

This is a digital copy of a book that was preserved for generations on library shelves before it was carefully scanned by Google as part of a project to make the world's books discoverable online.

It has survived long enough for the copyright to expire and the book to enter the public domain. A public domain book is one that was never subject to copyright or whose legal copyright term has expired. Whether a book is in the public domain may vary country to country. Public domain books are our gateways to the past, representing a wealth of history, culture and knowledge that's often difficult to discover.

Marks, notations and other marginalia present in the original volume will appear in this file - a reminder of this book's long journey from the publisher to a library and finally to you.

Usage guidelines

Google is proud to partner with libraries to digitize public domain materials and make them widely accessible. Public domain books belong to the public and we are merely their custodians. Nevertheless, this work is expensive, so in order to keep providing this resource, we have taken steps to prevent abuse by commercial parties, including placing technical restrictions on automated querying.

We also ask that you:

- + *Make non-commercial use of the files* We designed Google Book Search for use by individuals, and we request that you use these files for personal, non-commercial purposes.
- + Refrain from automated querying Do not send automated queries of any sort to Google's system: If you are conducting research on machine translation, optical character recognition or other areas where access to a large amount of text is helpful, please contact us. We encourage the use of public domain materials for these purposes and may be able to help.
- + *Maintain attribution* The Google "watermark" you see on each file is essential for informing people about this project and helping them find additional materials through Google Book Search. Please do not remove it.
- + *Keep it legal* Whatever your use, remember that you are responsible for ensuring that what you are doing is legal. Do not assume that just because we believe a book is in the public domain for users in the United States, that the work is also in the public domain for users in other countries. Whether a book is still in copyright varies from country to country, and we can't offer guidance on whether any specific use of any specific book is allowed. Please do not assume that a book's appearance in Google Book Search means it can be used in any manner anywhere in the world. Copyright infringement liability can be quite severe.

About Google Book Search

Google's mission is to organize the world's information and to make it universally accessible and useful. Google Book Search helps readers discover the world's books while helping authors and publishers reach new audiences. You can search through the full text of this book on the web at http://books.google.com/



Это цифровая коиия книги, хранящейся для иотомков на библиотечных иолках, ирежде чем ее отсканировали сотрудники комиании Google в рамках ироекта, цель которого - сделать книги со всего мира достуиными через Интернет.

Прошло достаточно много времени для того, чтобы срок действия авторских ирав на эту книгу истек, и она иерешла в свободный достуи. Книга иереходит в свободный достуи, если на нее не были иоданы авторские ирава или срок действия авторских ирав истек. Переход книги в свободный достуи в разных странах осуществляется ио-разному. Книги, иерешедшие в свободный достуи, это наш ключ к ирошлому, к богатствам истории и культуры, а также к знаниям, которые часто трудно найти.

В этом файле сохранятся все иометки, иримечания и другие заииси, существующие в оригинальном издании, как наиоминание о том долгом иути, который книга ирошла от издателя до библиотеки и в конечном итоге до Вас.

Правила использования

Комиания Google гордится тем, что сотрудничает с библиотеками, чтобы иеревести книги, иерешедшие в свободный достуи, в цифровой формат и сделать их широкодостуиными. Книги, иерешедшие в свободный достуи, иринадлежат обществу, а мы лишь хранители этого достояния. Тем не менее, эти книги достаточно дорого стоят, иоэтому, чтобы и в дальнейшем иредоставлять этот ресурс, мы иредириняли некоторые действия, иредотвращающие коммерческое исиользование книг, в том числе установив технические ограничения на автоматические заиросы.

Мы также иросим Вас о следующем.

- Не исиользуйте файлы в коммерческих целях. Мы разработали ирограмму Поиск книг Google для всех иользователей, иоэтому исиользуйте эти файлы только в личных, некоммерческих целях.
- Не отиравляйте автоматические заиросы.

Не отиравляйте в систему Google автоматические заиросы любого вида. Если Вы занимаетесь изучением систем машинного иеревода, оитического расиознавания символов или других областей, где достуи к большому количеству текста может оказаться иолезным, свяжитесь с нами. Для этих целей мы рекомендуем исиользовать материалы, иерешедшие в свободный достуи.

- Не удаляйте атрибуты Google.
 - В каждом файле есть "водяной знак" Google. Он иозволяет иользователям узнать об этом ироекте и иомогает им найти доиолнительные материалы ири иомощи ирограммы Поиск книг Google. Не удаляйте его.
- Делайте это законно.
 - Независимо от того, что Вы исиользуйте, не забудьте ироверить законность своих действий, за которые Вы несете иолную ответственность. Не думайте, что если книга иерешла в свободный достуи в США, то ее на этом основании могут исиользовать читатели из других стран. Условия для иерехода книги в свободный достуи в разных странах различны, иоэтому нет единых иравил, иозволяющих оиределить, можно ли в оиределенном случае исиользовать оиределенную книгу. Не думайте, что если книга иоявилась в Поиске книг Google, то ее можно исиользовать как угодно и где угодно. Наказание за нарушение авторских ирав может быть очень серьезным.

О программе Поиск кпиг Google

Muccus Google состоит в том, чтобы организовать мировую информацию и сделать ее всесторонне достуиной и иолезной. Программа Поиск книг Google иомогает иользователям найти книги со всего мира, а авторам и издателям - новых читателей. Полнотекстовый иоиск ио этой книге можно выиолнить на странице http://books.google.com/

3 3433 06987790 4

Ю. Готье.

ЗАМОСКОВНЫЙ КРАЙ

въ XVII въкъ.


Опытъ изслъдованія по исторіи экономическаго быта Московской Руси.



москва.

Типографія Г. Лисснера и Д. Совко. Воздвиженка, Крестовоздвиж. пер., д. Лисспера.





Печатано по постановленію Ист.-Филологическаго факультета Пиператорскаго Московскаго Университета.

ПРЕДИСЛОВІЕ.

XVII столътіе — интересная и своеобразная эпоха русской исторіи. Поставленная между временемъ образованія Московскаго государства и временемъ его преобразованія въ имперію, отдъленная отъ XVI въка смутнымъ временемъ, эта эпоха всегда привлекала вниманіе изслъдователей, то видъвшихъ въ ней время наиболъе полнаго развитія стариннаго русскаго строя, то искавшихъ въ ней зачатковъ позднъйшихъ историческихъ процессовъ.

Политическая исторія, юридическія отношенія, общественный быть, культурныя теченія XVII вѣка, изучены частью исчерпывающимъ образомъ, частью въ достаточно полной мѣрѣ. Лишь позднѣе сдѣлался предметомъ изученія экономическій бытъ XVII вѣка. По нѣкоторымъ вопросамъ государственнаго и народнаго хозяйства этого времени сдѣлано, правда, очень много; но другіе освѣщены недостаточно.

Настоящее изслѣдованіе посвящено изученію исторіи сельскаго населенія, землевладѣльческихъ отношеній и сельскаго хозяйства въ XVII вѣкѣ. Задача, которую поставилъ себѣ авторъ, казалась особенно близко стоящей на очереди, какъ по важности затронутыхъ вопросовъ и ихъ малой разработкѣ за XVII столѣтіе, такъ и потому, что эти вопросы по отношенію къ предшествовавшему времени, т.-е. къ XVI столѣтію, какъ разъ уже получили посильное, въ зависимости отъ первоисточниковъ, разрѣшеніе.

Свойства архивнаго матеріала, который пришлось положить въ основу изслъдованія, сообщили работъ нъкоторыя особенности. Во-первыхъ, слишкомъ большое количество первоисточниковъ экономической исторіи

XVII въка заставило автора ограничиться изслъдованіемъ одной только части территоріи Московскаго государства, избравъ такую, которая, въ мъръ возможности, носила бы въ себъ признаки внутренняго единства. Во-вторыхъ, важное значеніе хозяйственныхъ описаній и переписей, составляющихъ главнъйшій источникъ изслъдованія, и недостаточное критическое изученіе писцовыхъ и переписныхъ книгъ заставили удълить этому вопросу особенное вниманіе, и предпослать изслъдованію, въ качествъ введенія, главу критическаго содержанія.

Основное изслъдованіе, начинаясь общимъ обзоромъ экономическихъ результатовъ смутнаго времени для изучаемаго края, распалось на три части соотвътственно тъмъ вопросамъ народнаго хозяйства, которые были

подвергнуты изученію.

Постоянныя ссылки на безчисленныя мелкія областныя дівленія края, — станы и волости, — необходимыя для правильной оцівнки приводимых фактических примівровь, а также несомнівнюе значеніе этихь дівленій, какъ историко-географическаго матеріала, вызвало понытку составить карту административнаго дівленія Замосковнаго края, пріурочивь ее, приблизительно, къ половинів візка и снабдивь ее подробнымь указателемъ уївздовь, волостей и становъ.

Считая систематическое изученіе хозяйственных описаній и переписей XVII въка въ числъ очередных в задачь русской исторической науки и признавая полную невозможность для одного лица справиться съ колоссальной задачей этого изученія, авторъ считаеть свой опыть изслъдованія только первымь, пробнымь шагомъ въ этой области. Лучшимъ удовлетвореніемъ для него будеть, если его работа послужить исходной точкой для аналогичныхъ по содержанію, но болье совершенныхъ по выполненію, изслъдованій хозяйственной исторіи другихъ областей старой Руси.

Digitized by Google

شهيم د

ОГЛАВЛЕНІЕ.

	A	В	

Основ	ные источники изследованія	Стр а н. 1—168
I.	Значеніе писцовыхъ и переписныхъ книгъ въ ряду источниковъ русской исторіи. Очередныя задачи ихъ изученія 1—7.	
11.	Обзоръ писцовыхъ и переписныхъ кингъ Замосковныхъ уъздовъ въ связи съ исторіей описаній и переписей въ XVI и XVII вв. $7-75$.	
	Московскій у. 7—36. Балахиннскій у. 37—38. Боровскій у. 38—39. Біженкій у. 40—41. Верейскій у. 41—42. Волоколамскій у. 42. Владимірскій у. 42—46. Галицкій у. 46. Гороховецкій у. 46—47. Дмитровскій у. 47—48. Звеннгородскій у. 48—50. Зубцовскій у. 50—51. Кашинскій у. 51. Клинскій у. 52. Кинешемскій у. 52—53. Коломенскій у. 53—54. Костромской у. 54—56. Лушскій у. 56—57. Можайскій у. 57. Муромскій у. 58. Переяславскій у. 58—60. Пошехонскій у. 67. Романовскій у. 61. Ржевскій у. 61—62. Ростовскій у. 62—63. Рузскій у. 63—64. Серпуховской у. 64. Старицкій у. 64—65. Суздальскій у. 65. Тверской у. 66. Новоторжскій у. 67. Углицкій у. 67. Устюженскій у. 68. Шуйскій у. 68. Юрьевскій у. 68—69. Юрьевскій у. 70. Ярославскій у. 70—71. Общіе выводы 72—75.	
III.	Работа писцовъ и переписчиковъ на м'вств; составление книгъ 75—127.	•
	Условія работы въ различные моменты XVII в. 75—76. Участокъ работъ 76. Писцы-спеціалисты 76—78. Снаряженіе писцовой комиссін 78—79. Ел передвиженія въ увядв и порядокъ работь на містів 79—85. Распредівней работы между писцомъ, подьячими и представителями населенія 85—87. Способы производства обмівровъ земель и опросовъ населенія 87—91. Работы писцовъ по ревизін правъ владівнія; финалесовыя и судебныя функцін писцовъ 91—94. Взаниныя отношенія писца и населенія 94—100. Причины, усложиявшія задачи писцовъ 100—102. Продолжительность работь на містів 102—105. Гдів редактировались книги 105—107. Продолжительность работь по редактированію книгь 107—110. Отсутствіе однообравной редакціи книгь 110—112. Погрішности при редакцій книгь 112—122. Провірка и утвержденіе писцовыхъ книгь 122—125. Общіе выводы 125—127.	
IV.	Содержаніе писцовыхъ книгь и ихъ терминологія 127—168.	
	Указы о началь работь 127—128. Населеные пункты и пустоми 128—130. Крестьяне и бобыли 130—136. Составъ населения двора 136—140. Пашня паханая 141—143. Пашня навъжая 143—150. Перелогь и пашня, лъсомъ поросшая 150—151. Сънокосъ и лъсъ 151—154. Оцънка земли писцами 154—158. Единицы обложения 158—160. Случайныя извъстия писцовыхъ и переписныхъ квигъ 160—161. Примърмыя земли; ихъ значение; отношение илощади, описанной писцомъ по всей территории инсцоваго участка 161—166. Общие выводы 166—168.	<u>.</u>

	Стран.
глава и.	-
Территорія края и ся историческое значеніс	169—207
 Границы и историческое значеніе края 169—177. Границы 169—172. Значеніе края въ исторіи Московскаго государства 173—177. 	
П. Природныя условія 178—183. Климать 178—180. Орографія и гидрографія 180—181. Почвенныя условія 181—182. Значеніе природныхъ условій въисторіи Замосковья 182—183.	
III. Областное даденіе: волость и станъ 183—197. Взаниное отношеніе волости и станъ 183—188. Даденія, равнозначація волости и стану 189—189. Подравдаленіе волостей и становъ 189—190. Когда и какъ слагались волости и станы 190—194. Размежеваніе становъ и волостей 194—197.	
IV. Областное даленіе: увадъ 197-207.	
Какъ слагались увзды Замосковнаго кран 197—200. Размвры увздовъ 200—201. Промежуточныя двленія между увздомъ н волостью или станомъ 201—202. Приписка становъ и волостей къ увзду 202—203. Размежеваніе увздовъ 204—206. Общіе выводы главы 206—207.	
Г.IABA III.	
Вліяніе смутнаго времени.	208—256
 Моментъ наибольшего экономического упадка Замосковнего края 208—224. 	
Опустошеніе Замосковных у вздовъ въ 10-хъ годахъ XVII в вка 208—212. Данныя о хозяйствъ троицкихъ вотчивъ 212—223. Выводъ 223—224.	
Размітры опустошеній въ различныхъ мітетностяхъ края 224—234.	
Неравном вриость опустоменій 224—230. Предвям наибольшаго разоренія 230—232. Степень разоренія къ свверу и востоку отъ Москвы 232—234.	
III. Экономическое состояніе края до и послів смуты 234—245. Его состояніе въ XVI віжів 234—235. Признаки экономическаго улучшенія въ 90-хъ годахъ 235—236. Данныя о Московскомъ и Коломенскомъ уу. до и послів смуты 236—241. Данныя о Тверскомъ и Звенигородскомъ убздахъ въ половинів XVI в. и послів смуты 241—244. Экономическій кризись XVI віжа и опустошенія времени смуты 244—245.	
 Характерныя черты экономическаго кризиса смутнаго времени 245—256. 	
Куда уходило населеніе 245—247. Степень разоренія служилых людей 247—249. Упадокъ сельской торговли 249. Вліяніе смуты на землевладівльческія отношенія 249—256. Общіе выводы главы 256.	
глава IV.	
Населеніе	257—319
I. Движеніе населенія 257—270.	
Значеніе вопроса и средства для его разрішенія 257—258. Движеніе населенія по даннымъ отдільныхъ иміній 258—262. Движеніе населенія по даннымъ итоговъ писцовыхъ книгъ 262—264. Обстоятельства, способствовавшія росту населенія	•

Стран.

и задерживавшія его 264—266. Общее количество населенія Замосковнаго края въ конців віжа 266—269. Общее количество населенія въ эпоху описаній 20-хъ годовъ 269—270.

 Обмѣнъ населенія между Замосковнымъ краемъ и сосѣдними областями Московскаго государства 270—284.

Разм'вщеніе населенія по государственной территоріи въ XVII в. 270—271. Заселеніе юга въ XVII в. 271—274. Откуда выходили колонисты на югь 274. Значеніе Замосковнаго края въ исторів заселенія юга: поб'яги 274—278; правительственная колонизація 278—279; частновлад'яльческая колонизація; 279—282. Обм'явъ населенія съ другими областями 252. Отливъ населенія въ города 282—284.

 Притокъ населенія въ край изъ-за государственнаго рубежа 284—306.

> Выходны изъ Литовскаго государства: въ первой половинъ въка 284—287; во время войнъ царя Алексъя 287—295. Литовскіе полонявния по книгамъ 1678 г. 295—298. Выходцы изъ шведскихъ владъній 298. Корельская колонизація 298—306. Татары 306—307.

IV. Особенности исторіи отдъльныхъ классовъ населенія въ краф 307—319.

Намѣненія въ составѣ помѣстнаго дворянства въ смуту 307—310. Вопрось о ростѣ служилаго васеленія 310—3амиреніе края н признаки тяготѣнія дворянь къ ихъ нивызить 310—313. Послужильство 313—314. Общее состояніе тяглыхъ слоевъ 314—315. Соотношеніе между врестьянами и бобылями 315—316. Холоны 315—316. Общіе выводы главы 316—319.

LIABA V.

1. Дворцовое землевладаніе 320-338.

Дворцовыя земли въ XVI в. 320 - 321. Раздача дворцовыхъ земель въ первой половиев XVII в. 321—325. Указъ 1627 г. и отмена его Уложенемъ 325—327. Раздача земель во второй половиев столетія 327—335. Раздача дворцовыхъ земель духовенству 335—337. Источники пополненія дворцовыхъ земель 337—338.

II. Черное землевладание 339-346.

Черныя земян въ XVI в. 339. Слёды черныхъ земель послёсмуты 339-340. Черныя земян Замосковнаго края въ 10-хъ годахъ XVII в. 340—342. Ихъ раздача 342—344. Остатки черныхъ земель по переписи 1646 г. 344—346.

III. Землевладение духовенства 346-378.

Землевладвие духовенства въ XVIв. Соборный приговоръ 1581 г. 346—347. Переходъ земель во владвие духовенства въ первой половинв XVII в. 347—354. Перемвиа во ввглядахъ общества на земельные вклады; отражене ея въ законодательствъ 354—356. Земельные вклады во второй половинъ XVII в. 356—358. Покупка вемель духовенствомъ 358. Отношене духовенства въ законамъ, ограничивавшимъ его права по землевладънию 358—363. Мъна земель духовенствомъ и ея значене вазачене обителей 371—373. Обще выводы 374—375. Данныя о размърахъ земельныхъ владънё духовенства въ Замосковномъ краъ 375—378.

Стран.

IV. Служилое землевладение 378-407.

Общій рость служилаго землевладінія 378—381. Рость вотчинь за счеть помістій 381—390. Сближеніе юридической природы помістья и вотчины 390—392. Значеніе указа 1714 г. 392—393. Типы помістнаго и вотчиннаго землевладінія 393—396. Особенности общаго жеребьеваго владінія помістьями 396—405. Средніе разміры помістій 405—406. Общіе выводы 406—407.

V. Мобилизація служилаго вемлевладінія 407—422.

Окончательное разложеніе родовых в княжеских в вотчин 407—414. Крупное землевладівніе позднійшаго происхожденія 414—415. Общія понятія о мобиливаціи въ XVI в. 415—416. Мобиливація помістій и вотчин въ XVII в. 416—420. Причины мобиливаціи 420—422.

VI. Землевладѣніе гостей 422—423. Землевладѣніе ямщиковъ 423—424. Главнѣйшіе виды условнаго владѣнія землею 424—426. Общіе выводы главы 426—429.

ГЛАВА VI.

Сельское хозяйство, сельская вромышленность и торговля 430—543 І. Техника сельскаго хозяйства 430—463.

Система хозяйства и система вемледілія; ихъ взаимное отноменіе 430. Система земледілія въ XVI в. 430—431. Земледіліе послів смутнаго времени 431—434. Внутренняя колонизація края въ XVII в. 434—443. Земледіліе во второй половинів XVII в. 443—450. Значеніе скотоводства 450—455. Обработка земли 455—456. Виды сілявшихся хлібовъ и сроки посівовъ 456—458. Огородинчество и садоводство 458—459. Общая оцівна Замосковья современниками съ точки зрівнія сельскаго хозяйства 459. Рабочій скоть 459—461. Коневодство 461—462. Общіе выводы 462—463.

- П. Формы и разміры сельскохозяйственныго производства 463—526. Таблицы данных о хозяйстві отдільных иміній 464—487. Государева десятинная пашня 463, 488—492. Пашня барская въ помістьях и світских вотчинах 492—497. Пашня монастырская 497—500. Пашня холопская 500—501. Пашня типлаго населенія; ея разміры на дворь и на душу 501—514. Оброкъ и барщина 514—518. Эксплоатація ненаселенных угодій 518—520. Наемный земледільческій трудъ 520—521. Взаимное отношеніе помістій и вотчить въ хозяйственномь отношеніи 521—524. Общіе выводы 524—526.
- III. Сельская промышленность и торговля 526-537.

Пригородныя селенія и монастырскія слободы 526—528. Районы крестьянской промышленности и торговли 528—532. Рыболовство и бортничество 532—533. Отхожіе промыслы 533—534. Значеніе районовъ съ болъе или менте развитыми промыслами; характеръ торговли 534—537. Торговля хлюбомъ 537.

IV. Повинности сельскаго населенія 538-543.

Повинности въ XVII столътін 538—540. Государственныя повинности въ XVII стольтін 540-542. Частновладъльческія повинности XVII в. 542. Выводы 542—543.

Матеріалы по исторической географіи Московской Руси. Замосковные увяды и входившіе въ составъ ихъ станы и волости по писцовымъ и переписнымъ книгамъ XVII стольтія.

Digitized by Google

ГЛАВА ПЕРВАЯ.

Основные источники изследованія.

I.

Хозяйственныя описанія и переписи населенія, неоднократно производившіяся въ Московскомъ царствѣ въ XVII столѣтіи, послужили основнымъ матеріаломъ для настоящаго изслѣдованія. Въ особенности это относится къ памятникамъ первой категоріи, сохранившимся въ такъ называемыхъ писцовыхъ книгахъ.

Какъ писцовыя, такъ и переписныя книги — несомивнио одинъ изъ интересивйшихъ и важивйшихъ источниковъ исторіи Московскаго государства. Значительное число описаній и переписей позволяеть знакомиться съ экономическимъ бытомъ страны въ опредвленные хронологическіе моменты, а распространеніе этихъ описаній на всю почти государственную территорію дълаеть изъ нихъ драгоцінный матеріалъ для изслідованій въ области экономической исторіи Россіи, которыми такъ замітно обогатилась спеціальная литература въ посліднее время.

Однако знакомство съ научными трудами, основанными на писцовыхъ и переписныхъ книгахъ, оставляеть впечатлѣніе, отъ котораго трудно отдѣлаться: широкое пользованіе этими книгами, какъ историческимъ матеріаломъ, не сопровождалось соотвѣтствующимъ по интенсивности критическимъ изученіемъ занимающихъ насъ памятниковъ. Интересъ, возбуждаемый содержаніемъ книгъ, отодвигалъ на второй планъ критическое ихъ изслѣдованіе. Попытки освѣтить эту сторону дѣла встрѣчаются далеко не во всѣхъ работахъ, основанныхъ на писцовомъ и переписномъ матеріалѣ. Можно утверждать, что критическому изученію этого вида первоисточниковъ русской исторіи положено лишь основаніе. Указаны общія задачи изученія хозяйственныхъ описаній и переписей Московской

1

эпохи, установлена общая оцѣнка писцовыхъ и переписныхъ книгъ, какъ историческихъ источниковъ. Такъ, напримѣръ, для исторіи описаній XVI вѣка доселѣ не потеряла цѣны небольшая работа Н. Д. Чечулина¹). Нѣсколько цѣнныхъ общихъ замѣчаній о достовѣрности писцовыхъ и переписныхъ книгъ вмѣстѣ съ попыткой дать картину работы писцовъ, (преимущественно по книгамъ южныхъ уѣздовъ XVII вѣка), находимъ въ изслѣдованіи И. Н. Миклашевскаго, посвященномъ хозяйственному быту русскаго юга²). Въ извѣстномъ трудѣ своемъ по финансовой исторіи XVII столѣтія А. С. Лаппо-Данилевскій далъ блестящее введеніе въ изученіе писцовыхъ и переписныхъ книгъ³). Наконецъ, было бы ошибкой не упомянуть здѣсь о сохраняющемъ донынѣ цѣну трудѣ Неволина "Объ успѣхахъ государственнаго межеванія въ Россіи", дающемъ общее понятіе объ исторіи описаній и переписей въ Московской Руси³).

Гораздо менъе сдълано для детальной критики интересующихъ насъ первоисточниковъ, для полной оценки содержащагося въ нихъ матеріала и для опредъленія той реальной обстановки, въ которой они составлялись. Что касается последней, то, кажется, въ одномъ лишь трудъ П. Н. Милюкова, въ его "Спорныхъ вопросахъ финансовой исторіи Московскаго государства", можно найти отвъть на нъкоторые запросы въ этой области. Имъя спеціальною целію подвергнуть разбору упомянутую выше книгу А. С. Лаппо-Данилевскаго, авторъ даетъ совершенно самостоятельное изследование по вопросу о происхождении "книги сошнаго письма "-офиціальнаго руководства для изм'вренія земель въ древней Руси, имъвшаго огромное значение для установленія порядка и характера русскихъ хозяйственныхъ описаній и, опираясь на мозанческія данныя сотныхъ выписей, дълаеть интересивншую попытку возсоздать детальную исторію письма въ XVI столетіи⁵).

На этомъ, однако, заканчивается самостоятельное вритическое изследование авторомъ писцовыхъ внигъ: переходя въ

Чечулинъ, Начало переписей въ Россіи и ходъ ихъ до конца XVI въка. Библіографъ 1889 г.

Миклашевскій, Къ исторіи хозяйственнаго быта Московскаго государства.
 М. 1894, стран. 47—64.

³) Лаппо-Данилеескій, Организація прямого обложенія въ Московскомъ государствъ со временъ смуты до эпохи преобразованій. С.-Пб. 1890, стран. 179—219.

⁴⁾ Неволинъ, Собраніе сочиненій, т. VI.

Милюкоев, Спорные вопросы. С.-Пб. 1892, стран. 35—76.

XVII стольтію, онъ всецьло останавливаеть свое вниманіе на оцьнью разбираемаго имъ труда.

Такимъ образомъ, работа, отчасти начатая для книгъ XVI вѣка, совершенно еще не затронула козяйственныхъ описаній и переписей слѣдующаго столѣтія. Нѣсколько болѣе посчастливилось критическому изученію реальнаго содержанія писцовыхъ книгъ. Стоитъ припомнить, напримѣръ, блестящія страницы, посвященныя П. Н. Милюковымъ и А. С. Лаппо-Данилевскимъ вопросу объ единицахъ податного обложенія 1). Но и здѣсь остается еще сдѣлать очень многое.

А между тъмъ, не было недостатка въ сознаніи необходимости итти далье по пути детальнаго критическаго изученія писцовыхъ книгъ и изследованія этихъ памятниковъ въ обоихъ намеченныхъ выше направленіяхъ.

Въ упомянутой уже работъ А. С. Лаппо-Данилевскаго указывается рядъ задачъ въ дълъ изученія древне-русскихъ описаній и переписей, разръшеніе воторыхъ возможно только при детальномъ изслъдованіи каждой отдъльной книги²).

Вопросъ о необходимости "обратить вниманіе на конкретныя условія, подъ вліяніемъ которыхъ сложились дошедшіе до насъотдѣльные списки разныхъ писцовыхъ внигъ", прямо поставленъ Н. А. Рожковымъ³).

Единственная пока работа, спеціально посвященная критическому изученію переписныхъ внигъ, — статья Г. Н. Шмелева "Къ вопросу о степени достовърности переписныхъ книгъ", — также исходить отъ изслъдованія конкретныхъ условій, при которыхъ слагался памятникъ: авторъ устанавливаетъ необходимость подвергать сравненію сказки, подававшіяся населеніемъ, съ данными, вошедшими въ переписныя книги 1). Очень въроятно, что необходимость детальной критической работы падъ писцовыми и переписными внигами хорошо сознаваль покойный И. Н. Миклашевскій, готовившій общирное изслъдованіе, основанное на этихъ первоисточникахъ. На такую мысль наводить небольшая но очень цънная работа его, по всей въроятности, отрывокъ задуманнаго имъ труда, изданный уже по

Милюковъ, Спорные вопросы, passim; Лаппо-Данилевский. Организація прямого обложенія, стран. 219—269.

²⁾ Лаппо-Данилевскій, Организація прямого обложенія, стран. 193.

Къ вопросу о степени достовърности писцовыхъ книгъ. Труды Археограф.
 Ком. Моск. Археол. Общества, т. I, стран. 185—200. М. 1898.

⁴⁾ Журн. Мян. Нар. Просв. 1898, № 7, стран. 1—16.

смерти автора. "Въ виду будущихъ своихъ работъ авторъчувствуеть", говорится тамъ, "настоятельную вновь вернуться къ критикъ писцоваго матеріала, чтобы ещеразъ пров'врить т'в выводы, къ которымъ онъ пришель н'всколько леть тому назадъ, и въ то же время высказать несколько мыслей, которыя явились у него подъ вліяніемъ изученія довольно значительнаго числа памятниковъ этого рода". Критическое изучение писцоваго матеріала рисовалось ему въвидъ обстоятельной оцънки реального содержанія всъхъ писцовыхъ книгъ, особенно заключающагося въ нихъ цифрового матеріала и ихъ терминологіи. Что же касается изученія отдільныхъ книгъ въ техъ спискахъ, которые до насъ дошли, то это, повидимому, представлялось И. Н. Миклашевскому излишнимъ. Такое, по крайней мъръ, впечатлъніе оставляеть возраженіе автора противъ метода критической разработки писцовыхъ книгъ, предлагаемаго въ выше названной статъв Н. А. Рожкова. Изъ намъченныхъ вопросовъ по критическому изучению реальнаго содержанія писцовыхъ книгъ И. Н. Миклашевскій успълъ. къ сожаленію, разработать, и то не вполне, только одинъобъ единицахъ обложенія, доведя его до начала XVII стольтія 1). На неотложности широкаго и детальнаго изследованія писцовыхъ книгъ настаиваетъ и В. О. Ключевскій въ своемъ разборъ сочиненія Н. А. Рожкова о сельскомъ хозяйствъ XVI въка²).

Въ общемъ, можно сказать, что критическое изучение интересующихъ насъ памятниковъ еще только начато. Немногіе, кто работалъ въ этомъ направленіи, еще не успѣли притти къ полному соглашенію относительно метода работы и очередныхъ задачъ ея. Немудрено, что и въ общей оцѣнкѣ древнерусскихъ хозяйственныхъ описаній и переписей, какъ историческаго источника, мы не встрѣчаемъ полнаго согласія: "недостатки книгъ", говорить А. С. Лаппо-Данилевскій, "лишь въ незначительной мѣрѣ умаляютъ то громадное значеніе, какое онѣ имѣли въ XVII вѣкѣ. Нельзя не удивляться той массѣ труда и настойчивости, которая была потрачена на составленіе писцовыхъ книгъ" 3). Оцѣнка И. Н. Миклашевскаго, наоборотъ, гораздо менѣе благопріятна; по мнѣнію его, писцовыя внигисоставлялись, главнымъ образомъ, по "сказкамъ", т.-е. по

И. Н. Миклашевскій, Древнерусскіе поземельные кадастры. Записки Академіи Наукъ по ист.-филол. отд., т. VI, № 4, 1903 г.

Отчеть о 44-мъ присужденін наградъ гр. Уварова. С.-Пб. 1904, стран. 2—3.

³⁾ Организація прямого обложенія, стран. 214.

свъдъніямъ, сообщавшимся мъстнымъ населеніемъ о самомъ себъ: "писцамъ самимъ приходилось много писать, меньше межевать и еще меньше мърить". Впрочемъ, и этотъ ученый признаетъ, что для изслъдователя хозяйственнаго быта какой-либо части государства въ XVII въкъ писцовыя и переписныя книги остаются главнымъ и наиболъе цъннымъ источникомъ свъдъній 1).

Состояніе неопредъленности и незаконченности, въ которомъ находится критическое изученіе писцовыхъ и переписныхъ книгъ, налагаетъ извъстныя обязательства на всяваго, кто пользуется ихъ содержаніемъ въ качествъ историческаго матеріала. Еще слишкомъ много остается неяснаго въ томъ, какъ произошли и составлялись дошедшія до насъ книги, еще не все ясно и въ ихъ содержаніи, и потому еще не произнесенъ и окончательный приговоръ надъ ними, какъ надъ историческимъ источникомъ. А пока этого не сдълано, всякое обращеніе къ матеріалу писцовыхъ и перецисныхъ книгъ безъ предварительнаго изученія его представляется рискованнымъ.

Высказанныя соображенія въ достаточной, кажется, мфрф оправдывають решение остановиться прежде всего на техъ памятникахъ письма и переписи, которыми мив приходилось пользоваться для своей работы, и изложить тв наблюденія и выводы, къ которымъ привело меня это изученіе. Прежде, однако, чемъ приступить къ делу, необходимо сделать некоторыя оговорки. Изследованію были подвергнуты писцовыя и переписныя книги только техъ местностей, на которыя распространялось мое изследованіе; такимъ образомъ, все нижеследующее представляеть опыть изученія книгь одного только Замосковнаго края, безъ притязаній на общую характеристику всёхъ древнерусскихъ памятниковъ этого рода. Въ виду того, что для изследованія была избрана эпоха, наступившая вследь за смутой, предметомъ моего изученія были главнымъ образомъ памятники XVII стольтія; изъ описаній XVI въка въ изученіе были вводимы лишь такія, изв'ястія которыхъ им'вють интересъ и значеніе для времени смуты и ближайшихъ годовъ послъ нея, или же такія, которыя при составленіи описаній 10-30-хъ годовъ XVII столетія служили въ качестве приправочных, т.-е. по общему обыкновенію давались посылаемымъ на работу писцамъ для справокъ, руководства и оріентировки на мъстъ и служили какъ бы основаніемъ для соста-

⁴⁾ Къ исторіи хозяйственнаго быта Московскаго государства, стран. 57, 63.

вдяемаго вновь описанія 1). Изъ памятниковъ XVII стольтія предметомъ изученія были, прежде всего, писцовыя книги 20-хъ, 30-хъ и 80-хъ годовъ и, тамъ гдѣ онѣ сохранились, — дозорныя 10-хъ годовъ, затѣмъ переписныя 1646 и 1678 годовъ. Кромѣ этихъ памятниковъ общихъ описаній и переписей всего государства изученію подвергались также различные памятники частныхъ описаній, напр. книги "отдѣльныя", "перечневыя" и т.п., въ тѣхъ случаяхъ, когда содержаніе такихъ книгъ представлялось не лишеннымъ интереса для задуманнаго изслѣдованія.

Сопоставляя сдёланное доселё по изученію писцовыхъ и переписныхъ книгъ, и подводя итоги тому, что въ этомъ направленіи признавалось наиболье желательнымь всеми, вто пользовался старинными русскими хозяйственными описаніями и переписями, я пришелъ въ выводу, что очередной задачей критическаго изученія интересующаго насъ вида историческихъ памятниковъ представляется, во первыхъ, выяснение для каждой отдъльной мъстности тъхъ конкретныхъ условій, при которыхъ возникали и слагались дошедшіе до насъ памятники. Сюда относится исторія самыхъ описаній и опредъленіе взаимнаго отношенія имъющихся въ нашемъ распоряженіи описаній данной мъстности, далъе процессъ составленія хозяйственнаго описанія и переписи, сначала работой на мість, потомъ редакціонной работой, приводившей въ составленію офиціальной вниги, иначе сказать, — техника писцоваго и переписного дъла. Во вторыхъ, въ число очередныхъ задачъ входитъ сравнительный критическій обзоръ содержанія различнаго рода книгь съ цілью установить "способъ, какъ следуетъ ихъ читать и понимать, чтобы пользоваться ими, какъ источникомъ для исторіи народнаго и именно сельскаго хозяйства * 3). Этимъ намъчаются два возникающихъ отсюда детальныхъ вопроса — оценка цыфровыхъ данныхъ и точное установление терминологии писцовыхъ и переписныхъ книгъ.

Итакъ, исторія письма, техника писцоваго д'вла и критическій обзоръ содержанія писцовыхъ и переписныхъ книгъ

¹) О значенін термина приправочная книга см. замітку А. С. Лаппо-Давилевскаго: "Какое значеніе иміли приправочныя книги въ XVII віжіт." Библіографъ 1889 г., № 8—9, стран. 167—169; сводку мийній по тому же вопросу см. также въ статьй пишущаго эти строки: "Нат исторіи хозяйственных описаній Моск. увяда". Журн. Мин. Нар. Просв. 1902 г., № 3, стран. 67—70.

²⁾ Ключескій, Разборъ сочиненія Рожкова "Сельское хозяйство Моск. Руси въ XVI въкъ", въ 44-мъ отчетъ о присужденіи наградъ гр. Уварова, стран. 3.

Замосковныхъ увздовъ XVII и отчасти XVI стольтій — вотъ вопросы, освъщеніе которыхъ представляется мнт необходимымъ, прежде чтмъ приступить къ изследованію исторіи Замосковнаго края въ XVII въкт. Попытку дать посильное разръшеніе намеченныхъ вопросовъ читатель найдетъ въ дальнъйшемъ изложеніи.

II.

1. Московскій убадъ.

По географическому положенію въ центр'в государства и по политическому значению занятой имъ мъстности столичному увзду принадлежало особое, очень важное среди другихъ увздовъ государства, мъсто. Расположенный у вороть столицы, этоть большой уфадъ, охватывавшій около половины нынфшней Московской губернін, обладаль значительнымь народонаселеніемь и представляль очень много разнообразія и въ землевладельческомъ и въ хозяйственномъ отношеніяхъ. Этимъ, конечно, объясняется очень большое число производившихся въ немъ описаній, по богатству и разнообразію которыхъ Московскій увздъ превосходить все другіе. Такого рода обстоятельство побуждаеть меня поставить обзоръ исторіи хозяйственныхъ описаній и переписей Московскаго увзда на первое мъсто, расположивъ вследъ за этимъ обзоръ описаній остальныхъ увздовъ Замосковнаго края въ алфавитномъ порядкв. Вместе съ темъ, пользуясь подробнымъ обзоромъ богатыхъ по содержанію внигъ Московскаго уфзда, представляется возможность разрёшить нёсколько вопросовъ, относящихся ко всемъ книгамъ, и темъ сократить обзоръ описаній другихъ увздовъ.

Отъ XVI въка сохранилось нъсколько писцовыхъ книгъ Московскаго уъзда. Онъ уже давно сдълались доступны для изслъдованія, такъ какъ всъ напечатаны въ извъстномъ изданіи "Писцовыхъ книгъ Московскаго государства", предпринятомъ Русскимъ Географическимъ Обществомъ подъ редакціей Н. В. Калачова. Для изучающаго исторію позднъйшей эпохи большой интересъ представляютъ московскія книги, напечатанныя въ названномъ изданіи подъ №№ 3, 4 и 5 1).

Самая обширная изъ сохранившихся писцовыхъ книгъ Московскаго увзда XVI въка представляеть, какъ видно изъ

¹⁾ Писп. кн. М. г., І, 1, стран. 53-290.

приписки въ рукописи, пропущенной въ печатномъ изданіи ¹), списокъ съ книгъ письма и мѣры Тимовея Андреевича Хлопова съ товарищи 7093 и 7094, т.-е. 1584—1586 годовъ. Она издана Калачовымъ подъ № 4 ²) по двумъ спискамъ ³). Кромѣ того, часть ея, заключающая описаніе Горетова стана, издана Бѣляевымъ ⁴).

Книга содержить описаніе пом'єстныхъ, вотчинныхъ, монастырскихъ, церковныхъ и порозжихъ земель въ следующихъ станахъ и волостяхъ Московскаго убзда: Сурожскомъ, Горетовъ, Манатынт Быковт Коровинт, Боховт, Радонежт и Корзеневт, Воръ и Корзеневъ, Шеренскомъ, Объъзжемъ, Пехорскомъ и волости Вохнъ. Письмо было соединено съ провъркой правъ владенія; вследствіе этого книга везде отмечала также документь на право владенія, которымъ располагаль данный помъщикъ или вотчинникъ. На книги Хлопова, какъ на приправочныя, существуеть много ссыловъ въ внигахъ XVII стольтія. Составленіе ихъ въ указываемое заглавіемъ время, т.-е. въ 7093 и 7094 годахъ, подтверждается нѣкоторыми извѣстіями въ тексть. Б. О. Годуновъ — уже конюшій бояринъ), слъдовательно книга составлялась при царъ Осодоръ. Бояринъ Никита Романовичъ Юрьевъ еще живъ), следовательно книга составлена до 1586 г.

Общій характеръ и условія возникновенія книгъ Хлопова, насколько можно объ этомъ судить изъ отрывочныхъ указаній, разсѣянныхъ въ этой и въ другихъ, позднѣйшихъ писцовыхъ книгахъ, представляются въ слѣдующемъ видѣ. Московскій уѣздъ, какъ вслѣдствіе очень большого своего протяженія, такъ и вслѣдствіе своего первостепеннаго значенія, дѣлавшихъ его описаніе болѣе сложнымъ, описывался обыкновенно не однимъ писцомъ, а нѣсколькими. Въ 20-хъ годахъ XVII столѣтія Московскій уѣздъ былъ раздѣленъ на 3 части, которыя были описаны тремя различными писцами. Зарѣцкая половина уѣзда, т.-е. станы и волости, расположенные по правому берегу Москвы-рѣки, составили одну часть; Замосковная половина,

⁴⁾ Моск. Архивъ Министерства Юстиціи, писц. кн. 257, л. 719: "лѣта 7094 выписано изъкнигъ Московскаго уѣзда письма и мѣры Т. А. Хлопова съ товарищи"...

⁹⁾ Писд. кн. М. Г. І, 1, 96-277.

³⁾ А. М. Ю., писд. кн. 257; библ. Тр. Лавры № 598.

⁴⁾ Врем. О. И. и Д. Р., XIII.

⁵⁾ Писц. кн. М. Г., І, 1, 134.

⁶⁾ Тамъ же, 176.

расположенная на лъвомъ берегу Москвы, въ свою очередь была разбита на двъ части; изъ нихъ въ первую вошли стани, лежавшіе къ востоку отъ Москвы: Копотенскій, Островецкій, Пехорскій, Каменскій, Доблинскій, Обарничь, Почерневь, Замосковное-Раменейце, Рогожскій и Гуслицкій; во вторую — станы и волости, описанные въ 1584-1586 гг. Хлоповымъ и, кромъ того, станы Васильцовъ и Кошелевъ 1). Сопоставляя съ этимъ возможное предположение объ одновременной переписи Московскаго утзда тремя писцами въ 1550-1552 годахъ²), невольно приходишь къ мысли, что и въ 1580 году нужно искать нѣчто подобное. Къ сожалънію, до насъ не дошло никакихъ книгъ, одновременныхъ книгамъ Хлопова. Однако, указанія на такія книги встръчаются въ описаніи восточныхъ становъ письма С. В. Колтовскаго и А. Ильина 1622—1624 гг., гдв ивсколько разъ попадаются извъстія о приправочныхъ книгахъ Ив. Фефилатьева (1586-1587) года³). Эти извъстія позволяють съ нъкоторой долей въроятія предположить, что въ 1584—1587 годахъ было предпринято общее описание земель Московскаго увзда, при чемъ последній быль разбить на части, въ которыхъ работали отдельные писцы. Изъ этого описанія до насъ дошла только часть, обнимающая съверо-западную часть Замосковной половины, составленная Т. Хлоповымъ.

Книга Хлопова основывается на данныхъ болѣе древняго письма, на какихъ-то приправочныхъ книгахъ, на которыя нѣтъ, къ сожалѣнію, никакихъ болѣе опредѣленныхъ указаній 1). По своему содержанію книга Хлопова очень полна и интересна; свѣдѣнія, сообщаемыя ею, обильны и разносторонны; въ общемъ,

¹⁾ Оп. док. и бум. М. А. М. Ю., т. І, №№ 1301—1314.

²⁾ Въ 1550—1552 гг., почти одновременно, въ трехъ различныхъ направленіяхъ отъ столицы дъйствовали 3 разныхъ писца: Ө. Старковъ — къ востоку отъ Москвы; Лодыгинъ — въ Зарѣцкой половинѣ; Даниловъ и Беклемишевъ — въ сѣверной части (Манатьинъ станъ). Быть можетъ, здѣсь мы имѣемъ дѣло съ слѣдами общей переписи, которая должна была обнять не только Московскій уѣздъ, но и все государство, и которая, по предположенію П. Н. Милюкова, стояла въ связи съ работой Стоглаваго собора и реформой сошнаго письма. А. М. Ю. Грамоты Коллегіи Экономіи, № 7164, 5129, л. 18. Милюковъ, Спорные вопросы, 52. Ждановъ, Матеріалы для ист. стоглаваго собора. Ж. М. Н. П. 1876, № 7. Нѣкоторыя подробности по этому вопросу см. въ моей статъѣ, "Изъ исторіи хозяйственныхъ описаній Моск. уѣзда". Ж. М. Н. П. 1902, № 3, стран. 71—72.

³⁾ А. М. Ю., писц. кн. 261, л. 110, л. 154, л. 193, л. 318 и 328 (описанія Островецкаго и Гуслицкаго становъ).

Писп. кн. М. Г., I, 1, 148, 197.

она ближе подходить по характеру въ описаніямъ 20-хъ годовъ XVII в., чёмъ къ дошедшимъ до насъ боле раннимъ московскимъ книгамъ.

Неизвъстно, какимъ спискомъ пользовался Бъляевъ для изданія отрывка кники Хлопова; можно только думать, что это не былъ списокъ архива министерства юстиціи 1). Что касается списковъ Троицкой лавры и архива министерства юстиціи, послужившихъ для изданія Калачова, то оба представляютъ копіи съ утраченнаго подлинника. Списокъ Троицкой лавры есть въ сущности также лишь отрывокъ книги: въ немъ заключаются выписки, касающіяся земель Троицкаго монастыря, легшія въ основаніе позднъйшихъ описаній этихъ земель. Списокъ архивскій носить написанное почеркомъ XVII стольтія заглавіе "Списокъ съ книги"; начала не достаетъ, текстъ мъстами сильно испорченъ 2); конецъ также утраченъ 3). По листамъ позднъйшая скрыпа дъяка Ивана Грязева (дъйствовавшаго въ 20-хъ годахъ XVII в.) 4).

Повторяя все сказанное о книгѣ Хлопова, находимъ, что она представляетъ, вѣроятно, часть общаго описанія Московскаго уѣзда, предпринятаго въ 80-хъ годахъ XVI вѣка. Дошедшій до насъ наиболѣе полный ея списокъ есть копія съ не сохранившагося подлинника. Скрѣпа дьяка Ив. Грязева даетъ возможность предположить, что и здѣсь мы имѣемъ дѣло съ черновикомъ или какимъ-нибудь неофиціальнымъ спискомъ, обращеннымъ въ офиціальный документъ въ 20-хъ годахъ XVII вѣка. Совершенно случайно узнаемъ и причину порчи и утраты части книгъ Хлопова: "и даны приправочныя вниги Лаврентью (Кологривову, писцу 20-хъ годовъ XVII вѣка) не сполна, потому что Тимоееевы книги Хлопова въ Московское разоренье згнили и станы не сполна, многихъ земель въ станѣхъ за помѣщики и за вотчинники и порозжихъ земель не было «5).

¹⁾ Посатанее видно изъ того, что въ текстъ описанія Горетова стана, помъщенномъ въ т. XIII Временника О. И. и Д. Р., вовсе не помъщено описаніе вотчины вдовы царевича Ивана Ивановича — старицы Леониды (Писц. кн. М. Г., I, 1, 167).

²) Пиед. кн. М. Г., I, 1, 277, прим. 5; пропуски: стран. 107, 120, 121, 175, 185, 202—205, 234.

³⁾ А. М. Ю., писц. кн. 257: л. 760 кончается заглавіемъ "станъ Кошелевъ", по текста описанія этого стана пътъ.

⁴⁾ См. "Составъ помъстнаго приказа", сост. Шумаковымъ, Чт. О. И. и Д. Р. 1904, № 4, стран. 164, а также Ук. кн. пом. приказа, гдъ имена этого и другихъ дъяковъ XVII въка встръчаются не разъ.

⁵⁾ Сторожеев, Указная книга помъстнаго приказа (въ т. VI Описанія Докум. й Бумагъ А. М. Ю. и отдъльно), стран. 79.

Разъ явилась возможность предположить, что книги Хлопова представляють часть какой-то генеральной переписи Московскаго утвада 1584—1587 годовъ, то, конечно, коттлось бы поставить эту перепись въ связь съ государственнымъ законодательствомъ эпохи. Однако, единственнымъ пока, и довольно къ тому же шаткимъ, указаніемъ въ этой области является существованіе указа царя Өеодора 7095 (1586—1587) г., устанавливавшаго новые оклады подмосковныхъ помъстій 1). Быть можетъ, перепись, повидимому, предшествовавшая указу, собирала необходимый для изданія новаго закона матеріалъ 2).

Изъ сравненія текста книги Хлопова съ текстомъ книгъ землямъ Троицкаго монастыря, напечатанныхъ Калачовымъ подъ № 3 и № 5³), выясняется значительная близость всёхъ этихъ трехъ книгъ. Постараюсь прежде всего установить взаимное отношеніе двухъ последнихъ.

№ 5, напечатанная въ сокращени по списку .Троицкой лавры, носитъ слѣдующее заглавіе: "противень съ приправочныхъ книгъ 7102 (1593—1594) г. землямъ Троице Сергіева монастыря въ станахъ Сосенскомъ, Сѣтунскомъ, Горетовѣ, Сурожскомъ, Манатьинѣ, Быковѣ и Коровинѣ, Пехорскомъ, Боховѣ, Ворѣ и Корзеневѣ, Радонежскомъ и Бѣляхъ, Радонежскомъ и Корзеневѣ и волостяхъ Вохнѣ и Тухачевской письма и мѣры Луки Новосильцова да подъячаго Алексѣя Шипилова". Эта книга безъ скрѣпы дьяковъ: копія, составленная для нуждъ Троицкаго монастыря, не была офиціальнымъ правительственнымъ документомъ). Текстъ подтверждаетъ, что книга составлена именно въ 1593—1594 году: "да на монастырь емлютъ съ нихъ (крестьянъ с. Саларева, Сосенскаго стана) съ 95 году по ныньшній 102 годъ ").

Указаній на время составленія рукописи ⁶), съ которой напечатана книга № 3, въ текстѣ нѣтъ. По листамъ уже извѣстная пезднѣйшая скрѣпа дьяка Ив. Грязева. Слѣдовательно дошедшій

¹⁾ Сторожевъ, Ук. кн. пом. прик., стр. 29, 30, 140, 149.

²⁾ Это, можеть быть, книги 1573—1574 г., Молчанова и Хлопова. О первыхъ двухъ можно найти несколько замечаний въ предисловии къ указателю къ писцовымъ книгамъ Моск. государства, составленномъ И. Д. Чечулинымъ (стран. XXIII—XXVI), и въ помянутой статъв пишущаго эти строки (Ж. М. Н. П. 1902, № 3.)

в) Писи. кн. М. Г., I, 1, 53-95, 277-290.

⁴⁾ См. ниже въ обзоръ книгъ Балахнинского уъзда, какимъ образомъ копія, выданная въ монастырь, обращалась въ офиціальный документь.

⁵⁾ Писп. кн. М. Г., I, 1, 278.

б) А. М. Ю., писц. кн. № 255.

до насъ списокъ имъетъ аналогичное происхождение со спискомъ книги Хлопова.

Сличеніе текста книги Новосильцова и Шипилова съ книгой № 3 убѣждаетъ не только въ близкомъ сходствѣ этихъ книгъ, но и въ полномъ ихъ, мѣстами, совпаденіи. Въ общемъ, книга Новосильцова нѣсколько богаче содержаніемъ: въ ней болѣе свѣдѣній о количествѣ крестьянскихъ и бобыльскихъ дворовъ, о промыслахъ, которыми уже тогда занималось населеніе селъ, расположенныхъ у воротъ Троицкаго монастыря. Кромѣ того, эта книга сохранила описаніе Троицкихъ вотчинъ Зарѣцкихъ Сосенскаго и Сѣтунскаго становъ, чего вовсе нѣтъ въ № 3.

Близкое сходство, а частью совпаденіе, текста объихъ книгъ позволяеть думать, что онъ представляють двъ различныхъ копіи съ одного оригинала — подлинныхъ книгъ Новосильцова и Шипилова, "сгнившихъ въ московское разореніе" или погибшихъ въ 1626 году, во время пожара. № 3 есть копія, впослѣдствіи обращенная въ офиціальный документъ, нѣсколько сокращенная сравнительно съ копіей, выданной Троицкому монастырю, и даже содержащая немаловажные пропуски. № 5 есть, вѣроятно, точная копія правительственной описи земель Троицкаго монастыря 1593—1594 года, составленная для послѣдняго, какъ ближе всего заинтересованнаго въ этомъ дѣлѣ учрежденія.

Перехожу къ вопросу о взаимномъ отношенін книгъ Новосильцова (такъ я буду отнынѣ называть книги № 3 и № 5) и книгъ Хлопова.

Въ книгъ Хлопова находится описаніе всъхъ Троицкихъ вотчинъ становъ Горетова, Сурожика, Манатьина-Быкова-Коровина, Бохова, Вори-Корзенева, Радонежа-Бълей, Радонежа-Корзенева и волостей Вохны и Тухачевской. Сравненіе описанія этихъ вотчинъ съ такимъ же — книгъ Новосильцова представляеть значительный интересъ.

Возьмемъ нѣсколько примѣровъ. Названія деревень и пустошей, тянущихъ къ селамъ Петровскому и Давыдовскому Сурожскаго стана 1), такъ же какъ и общіе итоги земельныхъ угодій этихъ вотчинъ, совершенно одинаковы, какъ въ книгѣ Новосильцова, такъ и въ книгѣ Хлопова, но распредѣленіе пашни въ живущемъ и въ пустѣ совсѣмъ иное:

Новосильцовъ: въ жив. — 397 чет. въ подъ, въ пустъ — 713 чет. Хлоповъ: " " 227 " " " " " 865 " В Итого 1092.

¹⁾ Писц. кн. М. Г., І, 1, 61 - 63, 107-109.

Следовательно по книге Новосильцова пашни въ живущемъ боле на 152 чети въ поле. Въ этой же книге постоянно даются сведенія, сколько прибыло изъ пуста въ живущее сравнительно съ предыдущимъ письмомъ: для вотчинъ Сурожскаго стана эта прибыль равняется 151 1/4 чети въ поле, т.-е. вполне почти совпадаеть съ полученной выше цифрой.

Въ вотчинахъ Горетова стана¹), при такомъ же сходствъ названій селеній и пустошей и совпаденіи общихъ итоговъ пашни, находимъ слъдующее распредъленіе этой послъдней:

Новосильновъ: въ жив. 3971/2 чет. въ полъ, въ пустъ—2465 чет., всего 28621/2 чет. : (безъ Тушинскаго монастыря).

Хлоповъ: " 295 " " въ пуств—2572¹/ч ч., всего 2867³/ч.чет.

прибыль въ пользу книгъ Новосильцова $102^{1/2}$ чети; по извѣстію книги Новосильцова, сравнительно съ прежнимъ письмомъ изъпуста въ живущее прибыло 97 четей; ошибка въ $5^{1/2}$ четей, почти равняющаяся разницѣ въ общемъ итогѣ ($4^{3/4}$ четей), можетъ легко быть объяснена неточностью измѣренія.

Совершенно аналогичныя наблюденія можно сдёлать, сравнивая въ объихъ книгахъ описанія вотчинъ Манатьина-Быкова-Коровина, Бохова, Радонежа и другихъ становъ²): вездё данныя предыдущаго письма соотвётствуютъ цифрамъ книги Хлопова.

Изъ изложеннаго можно сдълать выводъ, что книга Хлопова, составленная въ 1584—1586 гг., служила приправочной при описаніи Новосильцова. Книга Хлопова носить въ книгѣ Новосильцова совершенно опредъленное названіе "стараго письма" въ противоположность еще другимъ какимъ-то "приправочнымъ книгамъ", о сущности которыхъ въ текстѣ нѣтъ ни одного болѣе яснаго указанія. Изъ текста видно также, что между составленіемъ объихъ книгъ должно было пройти не менѣе четырехъ лѣтъ: по книгѣ Новосильцова село Давыдовское, Сурожскаго стана, находится во владѣніи старицы княгини Голицыной, между тѣмъ какъ въ эпоху описанія Хлопова присутствія этой временной владѣлицы Троицкой вотчины незамѣтно: "а сказали крестьяне (с. Давыдовскаго), что тою вотчиною владѣетъ старица Олександра четвертой годъ").

¹⁾ Писц. кн. М. Г., І, 1, 53-61, 145-149.

²) Писц. кн. М. Г., І, 1, 63—86, 196—198, 219—222, 238—239. Для наглядности близкаго сходства книгъ Хлопова и Новосильцова, см. тамъ же прим. на стран. 253.

в) Писц. кн. М. Г., I, 1, 148; какія приправочныя книги были по вотчинамъ. Зарѣцкихъ Сосенскаго и Сѣтунскаго становъ, рѣшить нельзя.

⁴⁾ Писп. кн. М. Г., I, 61, 108.

представляеть, повидимому. Письмо Новосильнова общаго описанія Троицкихъ земель, предпринятаго московскимъ правительствомъ въ 90-хъ годахъ XVI въка и въ значительной степени сохранившагося: вром'в описанія вотчинъ Московскаго убзда извъстны составленныя въ то же время описанія троицкихъ земель въ увздахъ Коломенскомъ, Рузскомъ, Звенигородскомъ, Дмитровскомъ, Владимирскомъ, Переяславскомъ, Муромскомъ, Суздальскомъ, Боровскомъ, Нижегородскомъ, Балахонскомъ, Юрьевскомъ, Костромскомъ, Сольгалицкомъ, Ярославскомъ, Ростовскомъ, Углицкомъ, Бълозерскомъ и Старицкомъ. Быть можеть, описаны были Троицкія вотчины и въ другихъ увздахъ. Наличность этихъ описаній, обнимающихъ очёнь значительное пространство Московскаго государства, заставляеть предположить, гдф здфсь мы имфемъ дело съ серіозной государственной мітрой, которая должна была иміть особое значеніе. Впрочемъ, нъкоторыя цъли, преслъдуемыя писцами, нашли отголосокъ и въ самыхъ книгахъ. Прежде всего требовались неоспоримыя доказательства правъ монастыри на описываемую землю. Несмотря на почеть, какимъ окруженъ былъ Троицкій монастырь, писцы неуклонно "отписывали на государя" всякое селеніе и пустошь, принадлежность которыхъ монастырю оказывалась спорной. Такимъ путемъ въ Боховъ, напримъръ, стану было отписано 2 сельца, 7 деревень и 12 пустощей съ 16 крестьянскими и бобыльскими дворами и съ площадью окладной пашни въ 715 четей въ полъ (изъ общаго количества 1,547 четей въ полѣ пашни), т.-е. около 46%, а въ стану Ворѣ и Корзеневъ 7 селеній, 9 пустошей съ 10 дворами бобылей и крестьянъ и съ площадью окладной пашни въ 285,5 четей въ полъ, или около 4% площади земельныхъ владеній монастыря въ этомъ стану. Другая цель, которую имели въ виду писцы, было межеванье троицкихъ земель: книга Новосильцова есть въ то же время и межевая книга. Тоть же характерь носять и другія книги троицкихъ земель этого времени 1).

Такія указанія на цёли троицкихъ писцовъ 1593—1594 г. дають поводъ Н. Д. Чечулину высказать мнёніе, къ которому нельзя не присоединиться, что въ книгахъ Троицкихъ вотчинъ 1593—1594 г. "видны проявленія той заботы объ ограниченіи роста монастырскихъ земель, которая не покидала московскаго



¹⁾ См., напримъръ, А. М. Ю., писд. кн. 125, дл. 262—286: межеванье вотчить Рузскаго убзда (Въ Писд. кн. М. Г. не напечатано).

правительства въ теченіе второй половины XVI вѣка" 1). По всей вѣроятности, именно вслѣдствіе этихъ заботъ и была предпринята опись земель, принадлежавшихъ богатѣйшему монастырю въ государствѣ.

Въ первыя два десятильтія XVII выка было составлено нысколько описаній Московскаго увзда. Всв они, за исключеніемъ одного, извъстны намъ только по имени, это — 1) книги "отдъльныя" Ив. Бартенева и подьячаго Никиты Болдырева 7114 (1605—1606) г. 2); 2) книги подьячаго Неупокоя Григорьева 7124 (1615—1616) г. 3); 3) книги подьячаго Степана Дмитріева 7129 (1620—1621) г.); 4 мниги письма, раздъла и межеванья Потапа Нарбъкова и подьячаго Онисима Ильина 3), и, наконецъ, 5) сохранившаяся въ подлинникъ дозорная книга вотчинъ Троицкаго монастыря письма и дозора Өедора Вельяминова и подьячаго Алексъя Михайлова 7122 (1613—1614) г.

Послѣ тяжелыхъ годовъ смуты былъ предпринятъ дозоръ многочисленныхъ вотчинъ Троицкаго монастыря, разсѣянныхъ по Московскому государству, вѣроятно, чтобы привести въ извѣстность понесенные монастыремъ хозяйственные убытки. Дозоръ, повидимому, обнималъ троицкія вотчины во всемъ государствъ.

Описаніе земель Московскаго увзда рошло до насъ въ 2 спискахъ , дословно схожихъ одинъ съ другимъ; оба списка названы "выписью съ дозорныхъ внигъ". На спискв 258 находится скрвпа писцовъ: "Өедоръ Вельяминовъ руку прило-

¹⁾ Чечулинъ, Предисл. къ указателю писц. кн. М. Г., XLVI.

²) А. М. Ю., писл. кн. 685, л. 599.

³⁾ Тамъ же, л. 34.

Тамъ же, л. 32 об.

⁵) Тамъ же, л. 126; оба эти лица принимали участіе и въ другихъ описаніяхъ того времени: Наробковъ въ 1627—1628 г. писалъ ямскія слободы подъ Москвой, а А. Ильниъ вмёстё съ С. В. Колтовскимъ писалъ юго-восточную часть Замосковной половины Московскаго уёзда.

б) Въ станахъ: Сосенскомъ, Сѣтунскомъ, Жданскомъ, Торокмановѣ (зарѣцкихъ), Горетовѣ, Сурожскомъ, Манатъннѣ-Быковѣ-Коровинѣ, Пехорскомъ, Боховѣ, Ворѣ-Корзеневѣ, Радонежѣ-Бѣдяхъ и волостяхъ Вохнѣ и Тухачевской.

⁷) Л. М. Ю., писц. кн. № 258, лл. 1—118, 220 и № 259; въ спискъ 258 на заглавномъ листъ помъщенъ приведенный здъсь списокъ увздовъ, на которые распространялся дозоръ. № 258 содержитъ, кромъ того, описаніе межи дворцоваго села Воздвиженскаго (лл. 240—252) и городка Радонежа (лл. 227—239) межеванья М. Тихонова и подъячаго Д. Орхова 7125 (1616—1617) г. и описаніе тронцкихъ земель въ другихъ увздахъ (лл. 119—219).

жилъ", "Алексъй Михайловъ руку приложилъ"; на спискъ 259 — та же скръпа, но не на всъхъ листахъ.

Названіе "выпись" заставляеть думать, что оба изучаемые списка, сохранившіеся среди дёль пом'єстнаго приказа, не были ни тоть ни другой офиціальнымъ б'єловымъ, представленнымъ писцами по окончаніи возложеннаго на нихъ порученія. Относительно судьбы этого посл'єдняго можно сд'єлать два предположенія: или онъ исчезъ (быть можетъ, въ 1626 г.), и взамёнъ его были сд'єланы копіи съ черновиковъ, или же все описаніе троицкихъ земель 1616—1617 г., стоящее особнякомъ отъ другихъ описаній, было предпринято властями монастыря, хотя, конечно, по соглашенію съ правительствомъ. Въ этомъ случать офиціальный подлинникъ долженъ былъ поступить въ лавру, а въ пом'єстный приказъ, для правительственныхъ цёлей, были вытребованы скр'єпленныя самими писцами копіи.

Книга Вельяминова представляеть особый интересъ, какъ единственная писцовая книга Московскаго увзда, составленная сейчасъ же послъ смутнаго времени и потому описывающая вотчины монастыря въ моментъ наибольшаго упадка. Почти всъ многолюдныя Троицкія села сожжены, запустъли; населеніе частью въ бъгахъ, частью истреблено. Впечатлъніе еще усиливается отъ того, что писецъ, при описаніи каждаго села, приводить данныя "приправочной" книги Новосильцова и Шипилова 1693—1694 г., такъ что является возможность нагляднаго сравненія состоянія тровцкихъ вотчинъ въ 1594 и 1614 гг.

Если въ исторіи хозяйственныхъ описаній XVI вѣка уже намѣчается, какъ я старался выше показать, раздѣленіе Московскаго уѣзда на 3 писцовыхъ участка, то въ XVII вѣкѣ оно приводится совершенно ясно. Я буду разсматривать отдѣльныя книги 20-хъ годовъ, придерживаясь этого дѣленія уѣзда на 3 части.

Юго-восточная часть Замосковной половины (станы Копотенскій, Островецкій, Пехорскій, Каменскій, Доблинскій, Обарничь, Почерневь, Замосковное Раменейце, Рогожскій, Бибиковь, Гуслицкій и волость Селинская) описаны въ книгахъ Семена Васильевича Колтовскаго и подъячаго Анисима Ильина 7131 и 7132 (1622—1624) гг. 1).

Дошедшій до насъ списокъ книги составленъ и переписанъ очень тщательно; въ концъ отдъльно помъщено межеванье опи-

¹⁾ А. М. Ю., писц. кн. № 261; заглавіе на л. 14.

санныхъ становъ и волости ¹). Внизу всёхъ листовъ скрепа писцовъ Колтовскаго и Ильина, что позволяеть въ этомъ списке видеть офиціальный подлинникъ поместнаго приказа.

Приправочными къ вниге Колтовскаго служили, во-первыхъ, книга А. Сабурова 1570 г. для становъ Копотенскаго, Островецкаго и Пехорскаго²), во-вторыхъ, — книга Ивана Фефилатьева 1586—1587 г. для становъ Каменскаго, Доблинскаго, Обарнича, Почернева, волости Селинской и др. 3), а также книга Андрея Молчанова 1), отрывовъ которой дошель до насъ. Порядокъ описанія почти одинаковъ съ последними книгами XVI въка; поочередно описываются земли помъстныя, вотчинныя, порозжія, монастырскія; въ описаніи нѣкоторыхъ становъ есть, кром'в того, отдельная категорія "отписныхъ земель", взятыхъ на государя, потому что владёльцы не доказали своихъ правъ на владение этими землями. Въ приемахъ описанія Колтовскаго и Ильина можно отметить только одну особенность: нъсколько разъ, описывая земли владъльцевъ, имъющихъ вотчины или помъстья въ сосъднихъ станахъ, писцы соединяють эти владенія и пишуть ихъ подъ однимъ станомъ. Такимъ образомъ, напримъръ, при описания земель Николо-Уграшскаго монастыря въ Копотенскомъ стану помащено описаніе вотчинъ этого монастыря въ соседнемъ Островецкомъ стану 5), а къ описанію владеній той же обители въ Пехорскомъ стану присоединено описание Заръцкой вотчины, с. Сыянова, лежащаго въ Тереховъ стану).

Историческія условія, при которыхъ возникли описанія 20-хъ годовъ, достаточно изв'єстны и оцінены въ литературів; поэтому я считаю излишнимъ останавливаться на этомъ вопросівакъ здівсь, такъ и ниже, при разборів книгъ того же времени по другимъ містностямъ.

¹⁾ Тамъ же, лл. 352-436.

²) Тамъ же, л. 29, л. 89; книга Сабурова не сохранилась; составлена около 1570—1571 г.; содержала описаніе нікоторыхъ восточныхъ становъ Московскаго уізда; извістія о ней, кромів книги Колтовскаго, находятся еще въ книгів напечатанной въ писц. книгахъ Московскаго государства подъ № 1 (т. І, стран. 1—39).

³⁾ Тамъ же, лл. 110, 154, 193, 318, 328.

⁴⁾ Оедотовъ-Чеховскій, Акты Гражданской Расправы, ІІ, №134, стран. 320—337. Сохранившійся отрывокъ напечатанъ въ писц. книгахъ М. Г. І, 1 стран. 1—39.

⁵⁾ А. М. Ю. п. к. 261, л. 32.

⁶⁾ Тамъ же, л. 35.

Съверо-западная часть Замосковной половины увзда (станы Сурожскій, Горетовъ, Манатынт-Быковъ-Коровинъ, Боховъ, Воря-Корзеневъ, Радонежъ-Бели, Радонежъ-Корзеневъ, Кошелевъ, Васильцовъ, Шеренскій и Объёзжій) описывалась писцомъ Лаврентіемъ Александровичемъ Кологривовымъ и подъячимъ Дружиною Скиринымъ въ 7131 и 7132 (1622-1624) гг., въ то самое время, когда Колтовскій и Ильинъ вели описаніе восточныхъ становъ. Описаніе каждаго стана составляло отдівльную внигу, но земли Троицкаго монастыря были выдалены изъ описанія становъ и составили "особную книгу Троицкихъ вотчинъ", что объясняется огромнымъ протяжениемъ этихъ вотчинъ въ съверной части уъзда. Первый представленный писцами списокъ книги сгорълъ въ 1626 году, послъ чего писцы "на спъхъ" составили новый по своимъ черновикамъ1). Большая часть этого второго списка также утрачена, за исключеніемъ "особной книги Троицкихъ вотчинъ", которая существуеть въ подлинникв 2).

Остальныя части описанія Кологривова и Свирина сохранились въ двухъ позднійшихъ спискахъ. Одинъ относится къ концу XVII віжа и настолько ветхъ, что прочитать его не легко; многіе листы перепутаны, что дізлаетъ списокъ очень неисправнымъ. По листамъ скрівпа дьяковъ позднійшей эпохи. Другой осставленъ, повидимому, около половины XVIII віжа въ связи съ подготовлявшимся тогда генеральнымъ межеваніемъ; этотъ списокъ, составленный по существовавшему епте въ то время подлиннику, сохранился вполнів удовлетворительно. По содержанію оба списка дословно схожи.

Оба списка, по всей въроятности, значительно отличаются отъ утраченнаго подлинника по своей формъ. Въ этомъ убъждають слъдующія соображенія. Описаніе каждаго стана не-измънно начинается съ особаго заглавія, дающаго поводъ думать, что первоначально описапія становъ составляли каждое отдъльную книгу. Дошедшія до насъ въ подлинной особной книгъ описанія Троицкихъ вотчинъ размъщены въ общихъ спискахъ по отдъльнымъ станамъ — вслъдъ за описаніемъ помъст-

¹) А. М. Ю., писц. книга № 685, л. 108—109.

²) А. М. Ю., писц. книги № 260, лл. 1—300; л. 1 заглавіе: "Книга Московскаго увада Живона (до сихъ поръ крупною вязью) чальные Троицы Сергіева монастыря вотчинамъ. 7131 и 7132 году". Скрѣпа писцовъ по всѣмъ листамъ.

в) А. М. Ю., писд. книга № 9806.

⁴⁾ А. М. Ю., писц. книга № 685.

ныхъ и вотчинныхъ земель. Въ этихъ же двухъ спискахъ, вслѣдъ за взятыми изъ "особной вниги" описаніями Тронцкихъ земель находятся выписки изъ совершенно иныхъ книгъ Бобрищева-Пушкина и Непейцына (см. ниже), описывавшихъ тѣ же мѣстности нъсколько позднъе. Такимъ образомъ, оба изучаемыхъ списка представляють начто въ рода писцовыхъ сборниковъ, заключающихъ копін нісколькихъ описаній, касающихся одной мъстности и составленныхъ въ одну приблизительно эпоху. Естественно возникаеть вопросъ: какимъ образомъ могли появиться подобные сборники? Мнъ кажется, этоть факть проще всего объяснить приказными надобностями. Книги 20-хъ годовъ въ теченіе всего стольтія служили для справокъ по всякаго рода земельнымъ дъламъ. Очень понятно, что для приказа было удобно имъть въ одной книгъ всъ описанія этого времени по извъстной мъстности: съ этою цълью разбросанныя въ нъсколькихъ книгахъ описанія были списываемы въ одинъ общій сборникъ, который и служилъ для приказной практики. Такъ, думаю я, возникъ списокъ № 9806; № 685 — это поздняя копія, составленная по уже имъвшемуся образцу.

Для руководства при описи писцамъ даны были старыя приправочныя книги; эти книги часто называются по имени ихъ составителя и оказываются уже извъстными книгами Т. А. Хлопова 1584—1586 гг. 1). Онъ служатъ, во-первыхъ, для руководства писцамъ при переписи, во-вторыхъ, въ качествъ документа, доказывающаго право на землю, если у владъльца не имъется въ распоряжении другого. Наконецъ, подводя общіе итоги описанія каждаго стана, писцы для сравненія приводять соотвътственные итоги приправочныхъ книгъ.

Въ книгахъ Кологривова и Скирина описаніе земель идетъ въ слѣдующемъ порядкѣ: а) земли помѣстныя, в) земли вотчинныя (обѣ эти категоріи раздѣлены на двѣ части — съ доказаннымъ правомъ владѣнія и съ недоказаннымъ²), с) земли монастырскія, д) земли порозжія, г) общіе итоги всѣхъ земель, включая вотчины Троицкаго монастыря со сравненіемъ съ данными книгъ Хлопова. Межи земельныхъ участковъ, въ противоположность книгѣ Колтовскаго, не сгруппированы вмѣстѣ, а помѣщаются послѣ описанія соотвѣтственнаго помѣстья или вот-

¹⁾ Напр. А. М. Ю., писц. книга 685, дл. 602, 875, 969.

Однако, земли, право владенія которыми не доказаны, здёсь не отписываются на государя, какъ въ книге Колтовскаго.

чины. "Особная книга" Троицкихъ земель въ группировкѣ владѣній монастыря по отдѣльнымъ станамъ слѣдуетъ за предыдущими описаніями Троицкихъ земель въ книгахъ Новосильцова и Вельяминова. Особенностью пріемовъ Кологривова и Скирина является уже упомянутое мною сравненіе итоговъ каждаго стана съ данными книгъ 1584—1586 гг.; при этомъ итогъ описанныхъ земель, несмотря на запустѣніе отъ смутнаго времени, почти всегда превышаетъ итоги XVI вѣка. Къ объясненію этого интереснаго явленія я вернусь ниже.

Описаніе становъ и волостей Зарѣцкой половины Московскаго уѣзда находится въ книгахъ письма, мѣры и межеванья Өедора Пушкина и дьяка Андрея Строева 7135 — 7137 (1626—1629) гг. 1).

Время составленія этихъ книгь определяется этимъ заглавіемъ и подтверждается изв'ястіями въ текст'я о документахъ на право владенія, относящихся къ 137-му году: вероятно, въ 1626-1628 гг. происходило описаніе, а въ 1628-1629 гг. составленіе книгь; такимъ образомъ, книги Пушкина на нѣсколько льть моложе книгь Кологривова и Колтовскаго. Писцы Заръцкой половины находились, повидимому, въ особенныхъ условіяхъ. Книги Пушкина упоминають всего лишь объ одномъ "старомъ письмъ" XVI въка, а именно, о нъсколько загадочномъ письмѣ Елизарья Сабурова). Объясняется это тымъ, что въ концъ 20-хъ годовъ болъе раннихъ описаній Заръцкой половины XVI въка уже почти не существовало³). Эти описанія, следы которыхъ сохранились до насъ въ именахъ писцовъ4), могли быть утрачены въ эпоху смуты. Какъ бы взаменъ недостающихъ описаній XVI вѣка, читая книги Пушкина, безпрестанно встрачаещь извастія о какихъ-то книгахъ Володимира Вешнякова съ товарищи 132 и 133 (1623-1625) гг.; эти книги не служать, однако, приправочными; чаще всего встръчаются извістія о выписяхъ изъ нихъ, представляемыхъ въ качествъ документа на право владънія землею. Видно, что слъдовъ описанія Вешнякова было много, между тімъ какъ самыхъ

¹) А. М. Ю., писц. кн. №№ 9807, 9808, 689 и 262.

²) А. М. Ю., писц. кн. № 9807, л. 203; навъстія о книгахъ Ел.Сабурова см. *Милюкова*, Спорные вопросы, 170 и А. М. Ю. Г. К. Э. по Москвъ № 7194/52; книги относятся къ 1585—1586 гг.

³) Тамъ же, л 285: "справиться было не почемъ, приправочныхъ книгъ нътъ".

⁴⁾ Книги кн. Ростовскаго 1520 г.; Лодыгина 1550—1551 гг.; кн. Гагарина 1556—1558 гг.

книгъ уже не было въ рукахъ новыхъ писцовъ. Отсюда рождается вопросъ: почему исчезли книги Вешнякова и понадобилось второе описаніе? Отвёть находимъ въ указной книге помъстнаго приказа: "а въ Московскій увздъ за Москву-ръку, гдъ писалъ Володимеръ Вешнявовъ да подъячей Андрей Строевъ, а книги ихъ письма и приправочныя книги въ пожаръ сгоръли, указали послать писать и мерять вновь дворянина добра да подьячаго жь Андрея Строева" 1). Пожаръ 1626 году истребилъ и книги Вешнякова и всв старыя книги, которыя служили для приправки, какъ онъ истребилъ первыя книги Кологривова. Эти последнія были, впрочемь, возстановлены по черновикамъ; но для Заръцкой половины нельзя было, какъ видно, принять такую же меру: правительство принуждено было предпринять вновь всю уже исполненную разъ работу и назначить новую писцовую комиссію. Въ эту комиссію, однако, вновь быль назначень только главный писець; дьякь А. Строевъ уже быль ранве помощнивомъ Вешнякова²).

Кромѣ книгъ Вешнякова въ описаніи Пушкина встрѣчается еще извѣстіе о книгахъ Немира Кирѣевскаго 131 (1622—1624) г. ³); я ограничиваюсь лишь упоминаніемъ объ этихъ книгахъ за неимѣніемъ какихъ-либо другихъ о нихъ свѣдѣній. Такимъ образомъ, книги Пушкина, помимо общаго своего значенія, какъ части генеральнаго описанія 20-хъ годовъ, имѣли для помѣстнаго приказа еще ту цѣну, что уже въ эпоху составленія своего были единственнымъ имѣвшимся въ приказѣ полнымъ описаніемъ Зарѣцкой половины уѣзда.

Система описанія Пушкина, близко подходя къ системамъ Колтовскаго и Кологривова, отличается отъ нихъ въ нѣкоторыхъ частностяхъ. Можно думать, что писцы составляли книги, группируя земли по ихъ принадлежности къ тому или иному роду владѣній, т.-е. вели отдѣльныя книги помѣстныхъ, вотчинныхъ, монастырскихъ и порозжихъ земель и, наконецъ, особую межевую книгу. Такое предположеніе, на которомъ я, однако, не могу настаивать за неимѣніемъ достаточно вѣскихъ данныхъ, является при знакомствѣ съ дошедшей до насъ подлинной особой книгой порозжихъ земель 1), составляющей, вмѣстѣ съ от-

¹⁾ Сторожевъ, Указ. кн. пом. прик., стр. 36.

²⁾ А. М. Ю., писп. кн. 9807, л. 133, л. 597.

³) А. М. Ю., писц. кн. 9807; л. 630.

⁴⁾ А. М. Ю. писц. кн. 262; по листамъ скрвпа одного дъяка Строева.

дельной межевой книгой 1), остатки подлинных книгъ Пушкина. Первая изъ этихъ книгъ представляетъ описаніе порозжихъ участковъ по всёмъ станамъ за исключеніемъ земель примёрныхъ, т.-е. примёренныхъ къ помёстьямъ и вотчинамъ ошибочно, сверхъ окладовъ и отписываемыхъ писцами на государя 2). Внёшній видъ обёмхъ книгъ (порозжихъ земель и межевой), почеркъ, содержаніе первой книги, которая отдёляетъ собственно порозжія земли отъ примёрныхъ участковъ, находящихся при помёстьяхъ и вотчинахъ, наконецъ, скрёпа дьяка Строева по всёмъ листамъ обёмхъ книгъ заставляютъ видёть въ нихъ подлинный офиціальный списокъ, представленный въ помёстный приказъ судьѣ, князю Сицкому съ товарищи. Эти отдёльныя подлинныя книги порозжихъ земель и межевая и наводятъ на мысль о такихъ же отдёльныхъ книгахъ вотчинныхъ земель, помёстныхъ и т. д.

Описаніе пом'єстныхъ и вотчинныхъ земель сохранилось въ 2 позднійшихъ спискахъ.

1. Книги 9807 и 9808 гг. написаны во второй половинъ XVII въка; по листамъ скръпа позднъйшихъ дьяковъ 3). Описаніе расположено въ слъдующемъ порядкъ: а) помъстныя земли, b) вотчины (владънія лицъ, не доказавшихъ правъ на землю, въ объихъ категоріяхъ описаны осебо, такъ же какъ находящіяся въ нъкоторыхъ станахъ и волостяхъ служилыя земли новокрещеновъ и татаръ), с) монастырскія и церковныя земли, d) порозжія земли, e) описаніе межъ нъкоторыхъ (не всъхъ) владъній. Сравненіе описанія порозжихъ земель въ спискахъ 262 и 9807—9808 показываетъ, что послъдній всегда полнъе, хотя описанія отдъльныхъ пустошей совпадаютъ дословно. Отсюда возможно предположить, что при составленіи списка 9807—9808 къ описанію порозжихъ земель дълались какія-то добавленія: въроятнъе всего, добавлялось описаніе примърныхъ зенія: въроятнъе всего, добавлялось описаніе примърныхъ зе-

А. М. Ю., писл. и меж. кн. № 263, дл. 1—333; по листамъ скрвпа одного дъяка. Строева.

²) А. М. Ю., писл. кл. 262, л. 6: "книга порозжимъ землямъ, опричь тъхъ земель, что примърено въ вотчинахъ и помъстьяхъ"....

³) Дмитрія Федорова, Ив. Рагозинина, Федосея Манукова. О времени ихъдівтельности имбемъ слід. указаніе: "188 году сент. въ 3 день по приказу дьяковъдумнаго И. Горохова, Ив. Рагозинина, Дм. Федорова, Ив. Максимова переписныя книги Якова Полуектова (см. ниже) да подьячаго К. Шорина 184 году, чтены и осматряваны"... А. М. Ю., переп. кн. 9811, д. 421; слідовательно, дьяки, скріпнявшіе списокъ квиги Пушкина, жили во 2-й половині XVII віжа: это опреділяєть и премя составленія списка.

мель, въ подлинникъ помъщенныхъ рядомъ съ соотвътственными помъстными и вотчинными участками. Для чего же было нужно такъ передълывать систему онисанія Пушкина? Въроятнъе всего, въ цъляхъ приказнаго удобства: самый внъшній видъ изучаемыхъ списковъ, совершенно подобный сборнику, въ которомъ сохранились книги Кологривова, заставляеть и вънихъ видъть именно такой же "приказный сборникъ". Списки эти не вездъ исправны¹).

2. Книга 689 содержить не полное описаніе Зар'вцкой половины, а только часть его; конецъ заключался, въроятно, въ другомъ утраченномъ спискъ, составлявшемъ продолжение 689. Приписка, которая находится въ конце описанія Ратуева стана: "выше писанные списки Ратуева стану съ подлинными книгами свидътельствованы ноября 5-го дня 1745 г. 42), выясняеть, что въ половинъ XVIII въка еще существовали подлинныя книги Пушкина. Въ Московскій архивъ министерства юстиціи книга передана изъ межевой канцеляріи³); следовательно, ея возникновение объясняется такъ же, какъ и возникновение одновременнаго списка книгъ Кологривова — целями генеральнаго межеванья. Описаніе помъстныхъ и вотчинныхъ земель въ спискахъ 9807-9808 и 689 совпадаеть вполнъ; не совсемъ такъ обстоить дело относительно порозжихъ земель: здесь есть места, где тексть 689 совпадаеть съ текстомъ 262 и отличается отъ 9807-9808. Это, быть можеть, объясняется тымь, что конія 689 была снята съ подлинныхъ книгъ, а не съ поздивишаго приказнаго сборника.

Книги Кологривова, Колтовскаго и Пушкина представляють, взятыя вмъстъ, описаніе служилыхъ и монастырскихъ земель во всъхъ станахъ и волостяхъ Московскаго увзда въ 20-хъ годахъ. Однако, перечисленными книгами не исчерпываются имъющіеся въ нашемъ распоряженіи памятники хозяйственныхъ описаній увзда въ это время. Въ близкой связи съ только что разсмотрънными кпигами Пушкина и Строева стоятъ книги Оед. Влад. Уварова и подъячаго Ждана Ромоданова, сохранившіяся въ двухъ спискахъ⁴).

Напр., въ спискъ 9808 между дл. 344 и 345 пропускъ въ нъсколько листовъ.

²⁾ А. М. Ю., писп. кн. 689, л. 80.

³⁾ Тамъ же, л. 1.

⁴⁾ А. М. Ю., писц. кв. № 264 и № 688; послъдній списокъ представляеть точную копію списка 264 и составленъ въ половинъ XVIII въка при условіяхъ, аналогич-

Ближайшее изучение списка 264 приводить къ выводу, что въ немъ содержатся двѣ совершенно различныя книги. Первая изъ нихъ не имъетъ особаго заглавія. На одномъ изъ первыхъ листовъ списка, не включенныхъ въ пагинацію, находится заглавіе, написанное почеркомъ XVIII вѣка: "внига писцовая Московскаго увзда письма и мвры и межеванья Оедора Уварова 135 и 136 годовъ". Эта книга обнимаетъ большую часть списка 1) и содержить описаніе вотчинь, проданныхь служилымъ людямъ изъ помъстій и изъ порозжихъ земель. Вторая книга, составленная теми же писцами, совершенно другого содержанія, вакъ это видно изъ ея заглавія: "книги Московскаго увзда, Зарвцкой половины письма... О. В. Уварова да подьячаго Ж. Ромоданова 137 и 138 году, которых земель не писаль и не межеваль Өедоръ Пушкинъ и дьякъ Андрей Строевъ " 2). Она составляеть дополнение къ книгамъ Пушкина и Строева и содержить совершенно сходное съ другими книгами 20-хъ годовъ полное описание нъскольвихъ вотчинъ и помъстій въ станахъ Сътунскомъ, Вяземскомъ, Сосенскомъ и волости Перемышльской. Для выясненія характера всего списка большое значение имветь канцелярская приписка 1731 г., находящаяся въ конце рукописи: "книга Московскому уезду разныхъ становъ, а котораго года и писца, заглавія ніть, а въ 717 году въ реестръ за скръпою дьяка Андреяна Ратманова, по которому оставлены подлинныя писцовыя и переписныя вниги. межъ теми книгами написано книга письма и межеванія Өедора Уварова 135 и 136 гг. черные да къ темъ книгамъ вместо Өедора Уварова сынъ его Степанъ (на самомъ же деле сынъ не Степанъ, а Өедоръ, судя по скръпъ) да подьячій Жд. Ромодановъ руки приложили. А по осмотру сего іюня 25-го дня та книга явилась письма и межеванья его же О. Уварова подъячаго Ж. Ромоданова 137 и 138 годовъ. А тв порозжія земли, которыя проданы въ вотчину прежде техъ Уварова книгъ, писаны писцомъ Оедоромъ Пушкинымъ да дьякомъ А. Строевымъ во 134, 135 и 136 годф, а которые статьи въ техъ Уварова книгахъ за вотчинники писаны, и техъ статей въ другихъ книгахъ Московскаго увзду не написано "в).

ныхъ возникновенію вышеприводимыхъ списковъ 685 (Кологривова) и 689 (Пушкина).

¹) А. М. Ю., писц. кн. № 264, дл. 1—591 и 687—743.

²) Тамъ же, л. 592; вся книга на лл. 592—686.

³) Тамъ же, л. 744 и след.

Сопоставивъ эту приписку съ вышеприведеннымъ заглавіемъ второй книги Уварова, можно заключить: 1) что первая изъ этихъ книгъ регистрируетъ земли, проданныя въ вотчины послѣ письма Пушкина; слѣдовательно, приходится вслѣдъ за припиской допустить ошибку въ отнесеніи первыхъ книгъ Уварова къ 7135—7136; иначе пришлось бы признать, что Пушкинъ и Уваровъ вели описаніе одновременно; я думаю, что составленіе первой книги Уварова слѣдуетъ отнести къ 7137/38 (1629—1630) гг., когда составлена была и вторая книга¹); 2) что списокъ № 264, въ которомъ сохранились обѣ книги, есть черновой подлинникъ; кромѣ словъ приписки въ этомъ убѣждаютъ множество неисправностей, помарокъ и пропусковъ²), а также то, что скрѣпу писцовъ мы находимъ далеко не по всей книгѣ, а только на нѣкоторыхъ листахъ³).

Полученные выводы въ свою очередь возбуждають новые вопросы. Прежде всего, почему нътъ бъловыхъ подлинниковъ книгъ Уварова, которыя, какъ можно думать по припискъ 1731, и вовсе не были представлены въ приказъ? Скръпа сына Уварова за отца, вивств съ отсутствіемъ біловыхъ, наводитъ на мысль о возможной смерти писца до окончанія возложеннаго на него порученія. Затімъ, почему Уварову пришлось описать некоторыя вотчины, обведенныя Пушкинымъ? Пропускъ Пушкина темъ более страненъ, что имъ обведены очень близкія къ Москвъ земли, напримъръ с. Волынское, вотчина кн. Ав. В. Лобанова-Ростовскаго, въ то время какъ онъ описалъ села и деревни, лежащія рядомъ съ нею 1). Наконецъ, какая причина вызвала составленіе новыхъ писцовыхъ книгъ порозжимъ землямъ и помъстьямъ, продаваемымъ въ вотчины? На вопросъ объ обводъ земель книга не даетъ отвъта; что же касается порозжихъ земель, то какъ разъ въ это время, 7-го февраля 1628 года, быль возстановлень указъ царя Ивана IV о продажѣ въ Московскомъ уѣздѣ порозжихъ земель въ вотчины "бояромъ и приказнымъ людямъ и служилымъ и

¹⁾ Въ описи писцов. книгъ А. М.Ю. она отнесена къ 7140 (1631—1632) гг., Оп. док. и бум. М. А. М. Ю., т. І, № 1323.

²⁾ Напр., между дл. 292 и 293, 500 и 501 пропуски въ ивсколько листовъ; дл. 687—721—повтореніе дл. 1—31; дл. 722—743—повтореніе дл. 307—331.

^{*)} На листахъ 592—686 (2-я кинга) скрвпа О. О. Уварова (сына писца) и подъячаго Ж. Ромоданова; на листахъ 31—85 — одного Ромоданова; на остальныхъ скрвпы ивтъ.

⁴⁾ Напр., Троицкое-Голенищево, Кунцево, Фили.

неслужилымъ людемъ и мочнымъ гостемъ" 1). Для регистраціи этой продажи, имѣвшей цѣлью пополнить пустую правительственную казну, возникли спеціальныя описанія продаваемыхъ земель: однимъ изъ такихъ является и первая книга Уварова.

Точно такія же книги и за тѣ же годы имѣются и для Замосковной половины уѣзда. Это книги Гавр. Ив. Бобрищева-Пушкина и подъячаго Андрея Непейцына 7136 и 7137 (1628—1629) гг., описывающія подобныя же, проданныя вслѣдствіе указа 1628 г. земли въ станахъ Горетовѣ, Сурожскомъ, Боховѣ, Манатьинѣ, Доблинскомъ, Обарничѣ и Замосковномъ Раменейцѣ. Книги дошли до насъ въ трехъ спискахъ: 1) подлинномъ, носящемъ слѣдующее заглавіе: "Книги Московскаго уѣзда письма и мел еванья Г. И. Бобрищева-Пушкина да подьячаго А. Непейцына"; по листамъ скрѣпа писцовъ; 2) въ спискѣ помѣщенномъ въ приказномъ сборникѣ 9806 вслѣдъ за описаніемъ соотрѣтственныхъ становъ книги Кологривова; 3) въ спискѣ XVIII вѣка, также вслѣдъ за описаніемъ Кологривова²).

Быть можеть, такой же характерь имъли и книги О.Лызлова 7137 (1628—1629) г., о существованіи которыхъ есть извъстіе³).

Къ той же эпохѣ относится еще одинъ небольшой отрывокъ—
это описаніе помѣстныхъ и вотчинныхъ пустошей боярина
Ө. И. Шереметева въ Васильцовѣ стану, сдѣланное Г. А. Загряжскимъ и подъячимъ Елизаромъ Михайловымъ въ 7137 (1628—
1629) гг. и дошедшее въ позднемъ спискѣ XVIII вѣка, содержащемъ множество частичныхъ межеваній XVII вѣка и представляющемъ, повидимому, также родъ приказнаго сборника. Онътъ никакихъ данныхъ, чтобы поставить это описаніе въ связь съ указомъ 1628 г.

Одновременно съ описаніемъ служилыхъ помѣстій и вотчинъ, владѣній духовенства и порозжихъ земель было произведено и описаніе многочисленныхъ дворцовыхъ селъ и волостей столичнаго уѣзда, при чемъ писцы были посылаемы изъ приказа Большого Дворца. Къ сожалѣнію, отъ этого описанія не уцѣлѣло

¹⁾ Сторожевъ, Указн. кн. пом. приказа, стр. 80.

А. М. Ю., писп. кн. 263, дл. 334—421, № 9806 и № 685 (о дистахъ см. Оп. док. и бум. А. М. Ю., I, № 1319; ср. также выше квиги Кологривова и Скирина).

³⁾ Невоминъ, VI, 476, пр. 179; П.С.З., П, № 1025. Максимовичъ. Указатель Россійскихъ Законовъ П, стран. 4.

A. M. Ю., писц. кн. 701, лл. 1204—1207.

ничего. Дворцовыя писцовыя вниги хранились въ архивъ послъдняго, и въроятнъе всего, погибли въ пожаръ 1737 г. Мы имъемълишь нъкоторыя, очень неполныя свъдънія объ описаніяхъ дворцовыхъ земель этого времени.

Въ 1627/28 году было произведено описание Мячковской волости теми самыми писцами, О. Пушкинымъ и А. Строевымъ, которые описывали всю Заръцкую половину1). Нельзя ръшить, почему поручение описать дворцовую волость было въ этомъ случат дано лицамъ, командированнымъ изъ помъстнаго приказа. Во всякомъ случав, это описаніе было составлено отдельно и препровождено, вфроятно, въ дворцовые приказы; по крайней мфрф мы не находимъ его следовъ въ общихъ книгахъ Пушкина и Строева. Можно предполагать, что довольно значительная часть подмосковныхъ дворцовыхъ селъ, особенно техъ, которыя лентой вытянулись по р. Москвъ внизъ отъ столицы, были въ 1630—33 гг. описаны Аван. Отяевымъ и подъячимъ Вас. Арбеневымъ; ими несомнънно были описаны дворцовая Раменская волость и с. Софыню (на границъ нын. Московскаго и Бронницкаго уу.). Мячковская волость и село Софьино были описаны еще разъ въ 1637/38 г., какъ на это указывають извъстія о книгахъ Θ . Оботурова и Н. Степищева²).

Въ 1646 году произведена была первая подворная перепись тяглаго населенія. Посланные въ уёзды переписчики получили категорическое предписаніе во "всякихъ чиновъ людей, помъстьяхъ и вотчинахъ переписывать крестьянскіе и бобыльскіе дворы, а во дворахъ людей и ихъ дётей и братьевъ и племянниковъ и сосёдъ и захребетниковъ и на дворничествъ дворниковъ и на церковныхъ земляхъ бобыли и бобылки в дворниковъ и на церковныхъ земляхъ бобыли и бобылки зо П. Н. Милюковъ считаеть ее естественнымъ разрёшеніемъ неудобствъ стараго сошнаго письма, обременявшаго плательщиковъ уплатой за опустёвшую со времени прежняго письма землю и невыгоднаго для правительства, потому что оно представляло слишкомъ много простора для уклоненія отъ тягла за стараго слишкомъ много простора для уклоненія отъ тягла за стараго слишкомъ много простора для уклоненія отъ тягла за стараго слишкомъ много простора для уклоненія отъ тягла за стараго слишкомъ много простора для уклоненія отъ тягла за стараго слишкомъ много простора для уклоненія отъ тягла за стараго слишкомъ много простора для уклоненія отъ тягла за стараго слишкомъ много простора для уклоненія отъ тягла за стараго слишкомъ много простора для уклоненія отъ тягла за стараго слишкомъ много простора для уклоненія отъ тягла за стараго слишкомъ много простора для уклоненія отъ тягла за стараго стараго слишкомъ много простора для уклоненія отъ тягла за стараго с

Для производства переписи въ 1646 г. Московскій увздъ былъ раздёленъ не на 3 части, какъ въ 20-хъ годахъ, а на 2:

Эедотовъ-Чеховский, Акты гражд. расправы, II, № 154. Арх. Мин. Имп. Дв., Моск. Отд. оп. 38/648, двло 82.

²) А. М. Н. Дв. М. О. Моск. Отд. оп. 38/648, д. 82.

з) А. М. Ю., писд. кн. 9809, л. 18.

⁴⁾ Милюково, Государственное хозяйство въ первую четверть XVIII вѣка, С.-Пб. 1892, стр. 70, 71; Спорные вопр., 104.

Замосковную половину переписывали кн. И. М. Долгорукій и подъячій Дм. Молчановъ; Зарѣцкую — Сем. Ив. Урусовъ и подъячій Сем. Несвитаєвъ. Обѣ книги сохранились въ одномъ позднѣйшемъ спискѣ¹), въ которомъ помѣщены одна за другой. Время составленія списка опредѣляется закрѣпой: "195 года апрѣля въ 19 день закрѣпилъ дьякъ Исай Ляпинъ"²). По внѣшнему виду этотъ списокъ совершенно сходенъ съ тѣми списками книгъ 20-хъ годовъ, которые я выше называлъ "приказными сборниками". Весьма вѣроятно, что и настоящій списокъ также составленъ былъ въ цѣляхъ приказной практики.

Порядокъ описанія, усвоенный переписчивами, значительно отличаеть книги 1646 г. отъ прежнихъ писцовыхъ. Прежде всего описываются дворцовыя подмосковныя села и общирныя дворцовыя волости, сосредоточенныя преимущество въ восточной и юго-восточной части убзда. Далбе идуть поместья и вотчины, описываемыя по станамъ и волостямъ, при этомъ и тв и другія раздёляются на переписанныя по сказкамъ и переписанныя по навзду. Въ концв дается перечень селеній, объявившихся сверхъ приправочныхъ книгъ. Наконецъ, особый отделъ, также проведенный по всемь станамъ, составляють владенія церковныя и монастырскія. Описаніе дворцовых в сель и волостей въ одной общей книге со служилыми и монастырскими владъніями составляетъ особенность переписныхъ книгъ 1646 г., которой мы не встръчаемъ ни въ какихъ другихъ книгахъ Московскаго увзда. И писцовый наказъ и некоторыя места книгъ показываютъ, что описанія 20-хъ годовъ были выданы на руки переписчикамъ для руководства⁸).

Въ 70-хъ годахъ было произведено новое описаніе дворцовыхъ волостей Московскаго увзда, которое погибло такъ же, какъ и описаніе 20—30-хъ годовъ. И здёсь мы поэтому имвемъ

А. М. Ю., переп. кн. № 9809 (вся вторая половина списка сильно испорчена, вброятно сыростью).

²) Тамъ же, лл. 435-445.

³⁾ А. А. Э., IV, № 14: "а для вѣдома имяны селъ и деревень и починковъ с пустошми... Ивану (Урусову) да подъячему Семену (Несвитаеву) Моск. уѣзда съ книгъ письма и мѣры Ө. Пушкина да дьяка А. Строева 135 и 136 году помѣстнымъ и вотчиннымъ землямъ данъ списокъ за дьячей приписью". А. М. Ю. переп. кн. 9809 л. 526: "Во жданскомъ же стану, что объявилось сверхъ приправочныхъ книгъ 136 г."... Здѣсь книги Пушкина считаются приправочными только по косности старорусской терминологіи. Принципъ описанія былъ настолько различенъ, что приправлять было нечего, и книги могли служить только для общаго руководства и оріентировки переписчиковъ.

только указанія на цілый рядь книгь. Можно думать, что описаніе большей части Московскаго уізда было поручено стольнику Ив. Офросимову, которымь въ 1674—77 гг. были, несомнівню, описаны с. Коломенское съ деревнями, Мячковская волость, с. Софьино, с. Измайлово, волости Гжельская, Черноголовская, Куньевская, с. Братовщино и Хотунская волость. Нікоторыя містности, расположенныя смежно съ дворцовой Бронницкой волостью, входившей въ составъ Коломенскаго уізда, были описаны коломенскимъ дворцовымъ писцомъ, работавшимъ въ то же время, — Арт. Жадовскимъ, къ которому быль прикомандированъ подъячій Вас. Арбеневъ, уже принимавшій участіе въ дворцомъ письмі 1630 годахъ¹).

Вопросъ объ указѣ, предписывавшемъ произвести перепись 1678 г., не подвинулся впередъ со времени появленія изслѣдованія П. Н. Милюкова о государственномъ хозяйствѣ въ эпоху реформы; содержаніе этого указа все также неизвѣстно. Поэтому нельзя ничего прибавить и къ тому, что названный ученый уже высказалъ о причинахъ, обусловившихъ это новое грандіозное описаніе Московскаго государства²).

Теперь, какъ и въ 40-хъ годахъ, Московскій увздь для переписи быль раздвлень на два участка, порученные разнымъ писцамъ. Замосковная половина описывалась съ декабря 1677 г. по 30 сентября 1678 г. в княземъ Влад. Ив. Волконскимъ и подъячимъ Моисеемъ Глуховымъ. Переписчики должны были описать тв же виды тяглаго населенія, что и ихъ предшественники 40-хъ годовъ ; однако перепись дворцовыхъ селъ не входила на этотъ разъ въ ихъ задачу. Порядокъ описанія слъдующій: 1) монастырскія, патріаршія, митрополичьи и церковныя владвнія; 2) владвнія Троицкаго монастыря (списокъ 9812); 3) помъстія и вотчины (списовъ 9813). Каждый отдълъ проводится по всёмъ станамъ и волостямъ. Книга дошла въ подлинникъ, скръпленномъ обоими писцами по всёмъ листамъ.

¹) А. М. Им. Дв., Моск. Отд., оп. 38/648 д. № 82; относительно описанія с. Измайдова и волостей Ґжельской, Черноголовской и Куньевской есть изв'ястія, что они сохранялись въ дворцовыхъ архивахъ до 1782 г., когда, съ введеніемъ губернскихъ учрежденій, были переданы въ Моск. казенную палату.

²⁾ Милюковъ, Гос. ховяйство, 84.

³⁾ А. М. Ю., переп. кн. 9812, л. 1, 9813, л. 556; перепись сохранилась въ этихъ двухъ рукописяхъ; 9813 есть продолжение 9812.

^{*)} Хотя дѣловые и задворные люди включены въ тягло впервые только послѣ переписи 1678 г., однако эти разряды населенія упоминаются и ранѣе — не только въ переписи 1646 года, но даже въ книгахъ 20-хъ годовъ.

Несмотря на то, что Заръцкая половина увзда была значительно менве, чвив Замосковная, перепись ея населенія была поручена не одной, а цълымъ 3 переписнымъ комиссіямъ: 1) Якова Полуектова и подъячаго Константина Шорина¹), 2) Ив. Дурново и подъячаго Ао. Губанова, "гдъ не переписывалъ Яковъ Полуектовъ 2, и 3) подъячаго Оед. Яковлева, писавшаго населеніе вотчинъ окольничаго А. С. Хитрово, "которыхъ селъ и деревень переписчивъ Ив. Дурной и подъячей не переписывали за недружбою "3). Характеръ книги, представленной Яковлевымъ, совершенно ясенъ и никакихъ комментаріевъ не требуеть. Гораздо интересние выяснить взаимное отношение книгъ Дурново и Полуектова. Изъ сравненія описанныхъ ими частей Заръцкой половины выясняется, что исключительно Дурново переписалъ Вяземскій, Медвінскій, Сосенскій, Гоголевъ, Лукомскій, т.-е. западные по преимуществу, станы; исключительно Полуектовъ — станы Жданскій, Лужецкій и волости Тухачевскую, Ростовскую, Конопенскую и Хотунскую, лежавшія къ востоку. Вст средніе станы и волости: Ратуевъ, Молоцкій, Шаховъ, Торокмановъ, Сътунскій, Чермневъ, Перемышльская и Замыцкая, переписаны обоими. Въ общемъ, здёсь проглядывають, хотя, быть можеть, и не совсемь отчетливо, следы топографическаго разграниченія.

Порядокъ описанія сходенъ съ порядкомъ книги Волконскаго. Подобно посл'єдней, книги Полуектова, Яковлева и Дурново сохранились въ подлинникахъ, скрѣпленныхъ по листамъ ихъ составителями.

Переписныя книги 1678 г., какъ это уже указано въ исторической литературъ, подготовили изданіе весьма важнаго указа 5 сентября 1679 г., по которому всъ старыя прямыя подати — данныя, стрълецкія, ямскія, полоняничныя деньги, взимавшіяся попрежнему съ сохи и съ живущей четверти (смотря по мъстности), замънялись стрълецкой податью въ 1 руб. 30 коп. съ двора 1, которую предполагалось взимать временно, впредь до новыхъ валовыхъ писцовъ. Уже давно существовало намъреніе произвести новое генеральное описаніе земель Московскаго государства взамънъ устаръвшаго описанія 20-хъ годовъ.

¹⁾ А. М. Ю., переп. кн. 9811, лл. 446-673.

²) Тамъ же, лл. 1-418.

³) Тамъ же, лл. 441—445.

⁴⁾ Милюковъ, Гос. хозяйство, 85; Спорные вопросы, 121.

Съ 1680 по 1686 гг. правительство несколько разъ приступало къ этой сложной задачь. Но каждый разъ дело останавливалось, и, наконецъ, въ 1686 году было приказано вовсе прекратить описаніе 1). Изъ многочисленныхъ писцовыхъ наказовъ этого времени²) видно, что на этотъ разъ межеванье земель имъло равное, если не большее значеніе, чъмъ самое письмо. Результатами попытовъ валового письма Московскаго увзда было появленіе довольно многочисленныхъ межевыхъ книгъ³) и нъсколькихъ небольшихъ писцовыхъ. Межевыя книги имъють важное значеніе, такъ какъ ими часто впервые устанавливались определенныя границы становъ, волостей и даже уездовъ; писцовыя книги, напротивъ, обнимають сравнительно очень небольшое количество земель утзда. Переходя къ разбору отдельных писцовых внигь 80-хъ годовъ, замечу, что, насколько можно судить, отдельнымъ писцамъ поручалось большею частью по одному и, во всякомъ случав, не болве, чвмъ по 2-3 стана или волости.

Книга писцовая и межевая помъстныхъ и вотчинныхъ земель Пехорскаго стана письма стольника О. Я. Хрущова и подъячаго Ив. Викентьева 1680 года содержить описание 3 помъстий, 1 вотчины и 1 монастырской вотчины. На первомъ планъ стоить межеваніе описываемых владеній, а также, повидимому, становой межи, т.-е. границъ Пехорскаго стана, "потому что въ старыхъ писцовыхъ книгахъ 134 году станы и волости прозвищемъ написаны, а межи тъмъ станомъ не описаны 45). Извъстіе о книгь 134 года показываеть, что описаніе 20-хъ годовъ лежить въ основъ вниги Хрущова: это доказывается и тъмъ, что после каждаго описанія владенія вкратце приводится его исторія, т.-е. рядъ посл'ядовательныхъ переходовъ изъ рукъ въ руки, начиная съ 20-хъ годовъ. Сравнительно съ книгами этой последней эпохи въ характере описаній много отличій: такъ, напримъръ, ни слова не говорится о населеніи, что можно объяснить близостью переписи 1678 года; согласно съ

П. С. З. П. № 1200, № 1235: подробности о письмѣ 80-хъ годовъ см. Неволинъ, VI. 480—489.

²) II. C. 3. II, M.M. 813, 830, 832, 890, 1013, 1066, 1074, 1078.

³⁾ Оп. Док. и Бум. А. М. Ю., I, №№ 1471—1483, 1486, 1487, 1489—1495, 1497—1510, 1512, 1513, 1515—527.

⁴⁾ А. М. Ю., писц. кн. № 270, дл. 460—553; № 9825, дл. 403—505; № 702, дл. 453—542.

⁵⁾ А. М. Ю., писд. кн. № 270, л. 460.

требованіемъ наказа 1) количество сѣна дается уже не въ копнахъ, но сѣнокосъ описывается, подобно лѣсу, въ десятинахъ (по 10 коп. въ десятинѣ); наконецъ, описывается земля подъ усадьбой, чего прежде нигдѣ не видно. Въ самой книгѣ находимъ указанія на условія ея возникновенія и цѣли, ею преслѣдуемыя: "государь указалъ въ Московскомъ уѣздѣ во всѣхъ станѣхъ и въ волостяхъ быти писцомъ и учинить становую межу и межевать земли, чтобъ все было описано и обмежевано съ мърою и нигдъ бъ неописанныхъ и немърныхъ и не межеванныхъ и прописныхъ и обводныхъ земель и луговъ безъ описки и безъ мъры не осталось и челобитья на такія земли ни отъ кого не было 2. Неясность названій пустошей давала слишкомъ большой просторъ всякаго рода спорамъ о землѣ, и правительство желало навсегда отъ этого избавиться 2.

Совершенно сходною съ только что разсмотрѣнной является относящаяся къ тому же году писцовая и межевая книга Горетова стана С. Ө. Аксакова и подъячаго Өед. Яковлева), содержащая описаніе 1 помѣстья, 3 вотчинъ и 3 монастырскихъ вотчинъ.

Обѣ книги сохранились въ подлинникѣ, что видно изъ скрѣпы писцовъ по листамъ описаній. Списокъ 270 (гдѣ заключаются подлинники обѣихъ книгъ) представляетъ сборникъ, въ которомъ расположены еще очень многія межевыя книги, составленныя въ томъ же году. Другіе 2 списка книгъ Хрущова и Аксакова представляютъ точныя копіи подлинника, снятыя въ XVIII столѣтіи, уже тогда, когда онъ сталъ приходить въ ветхость: этимъ объясняется, почему ни въ одномъ спискѣ книги нѣтъ окончанія ея.

Къ тому же времени относится небольшая книга, описывающая некоторыя вотчины Манатьина стана, письма стольника Никиты Ксен. Тараканова и под. Ив. Небучанова. Содер-

П. С. З. II, № 1074; вѣроятно, это требованіе было въ утраченномъ наказѣ 1680 года.

²) А. М. Ю., писц. кн. № 270, л. 460.

³) Насколько эта неисность чувствовалась, видно изъ того, что она вызвала изданіе особаго закона (П. С. З. П. № 903): когда въ сосёднихъ станахъ сыщутся пустоши со сходными именами, на которыя быютъ челомъ нёсколько лицъ одновремено, то, если по наёзду окажется дёйствительно, что эти пустоши разнятся, за владёющимъ фактически оставляется только основная, которая за нимъ писана по писцовой квитъ.

⁴⁾ А. М. Ю., писц. кв. № 270, лл. 582—626; № 9825, лл. 532—571; № 702 лл. 581—631.

жаніе ея исчерпывается тёмъ, что находимъ въ описи писцовыхъ книгъ архива министерства юстиціи 1). Подлинникъ находится въ сборникѣ отдѣльныхъ описаній и межеваній, предпринятыхъ въ силу указа 1680 года. Два другихъ списка той же книги составлены въ XVIII вѣкѣ — одинъ въ 1748 г. въ связи съ подготовленіемъ генеральнаго межеванья; о другомъ нельзя сказать ничего опредѣленнаго; всѣ 3 списка дословно схожи. Характеръ описанія, какъ этой книги, такъ и слѣдующихъ, совершенно сходенъ съ уже извѣстными книгами 1680—1681 годовъ.

Въ такомъ же взаимномъ отношеніи, какъ списки книгъ Тараканова, находятся списки книгъ стольника Соковнина и подъячаго Зайцева и стольника Супонева и подъячаго Сычева²). Первая представляетъ очень коротенькій отрывовъ — описаніе 2 вотчинъ Васильцова стана; вторая есть описаніе 3 вотчинъ служилыхъ, 1 монастырской и одного приходнаго погоста, Шахова стана, относящееся въ 1681 г.

Сохранилось еще извъстіе о писцовой книгъ Рогожскаго стана Г. К. Хрущова и подъячаго Ивана Чернцова, тогоже 1680/81 г. 3).

Отъ дъятельности писцовъ 1684 — 1686 годовъ осталось также насколько книгь: "лата 7193 (1685) стольникъ И. И. Вердеревской да подъячій А. Юрьевъ въ Радонежв и въ Корзеневв стану монастырь Живоначальныя Троицы... описаль и подъ монастыр. мъ въ слободахъ церкви и у церквей церковныхъ причетниковъ и въ слободахъ монастырскихъ слугъ и всявихъ чиновъ монастырскихъ мастеровыхъ служебниковъ дворы, и во дворъхъ людей по имяномъ, и монастырскія десятинныя земли.. и всякихъ угодій писали и мфрили... также Живоначальныя Троицы вотчины села и деревни... при стороннихъ людяхъ и при старожилахъ по писцовымъ книгамъ Л. Кологривова да подъячаго Д. Скирина а по ихъ монастырскимъ крвпостямъ "4)... Этимъ заглавіемъ опредвляется содержаніе книги, отношеніе ся къ книгамъ Кологривова и самый порядокъ описанія. Кром'в вотчинъ Тронцкаго монастыря книга описывала земли другихъ монастырей, лежавшія въ станахъ Радонеж в-Бъляхъ и Радонеж в-Корзенев в, потомъ пом встныя, вотчинныя и порозжія земли. Едва ли, впрочемъ, здісь полное

Digitized by Google

¹) Оп. бум. и док. А. М. Ю. І, № 1485.

²⁾ Тамъ же, №№ 1511 и 1514.

³) Ар. М. Им. Дв. М. О., он. 38/648, д. X 6, д. 8.

A. M. Ю., писц. кн., № 275, лл. 1—557; № 9827, лл. 401—887; № 697.
 дл. 1—675.

описаніе этихъ становъ: это видно изъ того, что въ концѣ книги, уже послѣ итоговъ, помѣщены названія и межи вотчинъ, хозяйственное описаніе которыхъ отсутствуетъ 1).

Въ отличие отъ разсмотренных выше книгъ 1680-1681 годовъ, валовые писцы 1684-1686 годовъ описывають не только угодья, но и населеніе по дворамъ. По общему характеру письмо гораздо ближе къ книгамъ 20-хъ годовъ, чемъ письмо 1680-1681 годовъ; однако есть и черты отличія; такъ напримъръ, навзжая пашня не упоминается вовсе; свио, какъ и лъсъ, описано въ десятинахъ и т. д. Изслъдование процесса увеличенія пашни затрудняется тімь, что пашня паханая, перелогь и пашня, лёсомъ поросшая, слиты въ одно цёлое. Какъ и въ 20-хъ годахъ письмо сопровождалось провъркой правъ владенія землей. Разкою особенностью книги Вердеревского является насколько необычное отношение между землею доброй, средней и худой при одабриваніи: вмісто обычнаго отношенія 1:1,25:1,50, здъсь мы находимъ — $1:1,50:2^2$). Такая перемъна представляется тъмъ болъе странной, что одновременно составленная внига Горетова стана сохраняетъ старое отношение 1:1,25:1,50.

Совершенно сходна по содержанію съ книгой Вердеревскаго коротенькая писцовая и межевая книга Ратуева и Лужецкаго становъ (Зарѣцкой половины) письма стольника В. В. Засѣцкаго и подъячаго А. Степанова³), содержащая описаніе всего З вотчинъ (1 — Ратуева, 2 — Лужецкаго), съ тою только разницею, что мѣсто письма Кологривова здѣсь занимаетъ письмо Пушкина и Строева.

Книги Вердеревскаго и Засѣцкаго сохранились въ подлинникахъ, соединенныхъ въ одномъ спискѣ (№ 275). Время составленія подлинной книги Засѣцкаго опредѣляется слѣдующей замѣткой: "195 года октября въ 20 день подалъ писцовыя книги подъячей Андрей Степановъ"). Списокъ 697, также заключающій обѣ книги, представляетъ точную копію, составленную въ 1745 году, когда подлинникъ былъ уже нѣсколько попорченъ (переписчикъ уже не могъ правильно списать послѣдняго листа). Книга Вердеревскаго сохранилась еще въ третьемъ спискѣ (9827), время происхожденія котораго съ

¹) А. М. Ю., писц. кн. № 275, лл. 544—557.

²⁾ Тамъ же, л. 329: "пашни перелогомъ и лъсомъ поросло 8 четей съ осминою, доброю землею съ наддачею 4 чети съ полосминою".

⁸) А. М. Ю., писц. кн. № 275, дл. 566—685; № 697, дл. 677—798.

⁴⁾ A. M. IO., IIHCII, RH. № 275, R. 506.

точностью установить нельзя; въ этомъ спискъ книга Вердеревскаго соединена съ книгой Горетова и Манатьина становъ, письма Г.С. Шаховскаго и подъячаго Ив. Титова 1685—1686 гг., ять которой и теперь перехожу¹).

Эта книга, подобно предыдущимъ, сохранилась въ подлинникъ. Начала книги недостаетъ, его нътъ и въ позднъйшей копіи 9827; но копія 698, составленная въ 1745 г., еще застала это начало, которое и сохранилось въ этомъ спискъ. Какъ и книги Вердеревскаго и Засъцкаго, книга Шаховского не представляетъ полнаго описанія Горетова и Манатына становъ.

Общій характеръ книги во всемъ схожъ съ одновременными уже разсмотрѣнными описаніями. Постоянно приводится сравненіе съ прежними писцовыми книгами, не только съ книгами Кологривова, но также и съ книгами Бобрищева-Пушкина и, наконецъ, съ книгами Хлопова 1584—1586 гг., какъ, напримѣръ, въ описаніи с. Кузьмодемьянскаго на Химкѣ, помѣстья думнаго дворянина и печатника Д. М. Башмакова, когда-то вотчины Бориса Годунова, не упомянутаго Кологривовымъ, въчислѣ селеній, потому что оно лежало въ его время въ порозжихъ пустошахъ, но описаннаго ранѣе въ книгѣ Хлопова²). Однако, и въ книгѣ Шаховскаго можно найти особенность, которая нѣсколько отличаетъ ее отъ другихъ: въ нѣкоторыхъ мѣстахъ писецъ забываеть сообщить о количествѣ дворовъ, и даетъ прямо количество населенія въ деревнѣ, перечисляя его по яменамъ.

Къ той же эпохв, т.-е. къ 80-мъ годамъ, относятся еще нвсколько мелкихъ книгъ, содержащихъ, на ряду съ межеваньемъ ивкоторыхъ частныхъ владвній, и ихъ хозяйственное описаніе. Сюда относятся: 1) описаніе вотчинъ князей Прозоровскихъ и боярина Р. М. Стрвшнева, составленное дворяниномъ Зыковымъ и дьякомъ Мануйловымъ; 2) описаніе вотчины окольничаго Нарбъкова въ Обарничъ стану, сдъланное стольникомъ Беклемишевымъ и дьякомъ Оедоровымъ. Эти описанія, во всемъ схожія съ разсмотрвнными выше, составлены осенью 1686 г. и представляють послёдніе по времени памятники двятельности валовыхъ писцовъ 1684—1686 гг., сдававшихъ свои книги въ помъстный приказъ съ 10 августа 1686 г. по 16 февраля

¹⁾ A. M. IO., HECH. RH. 283; 9827, MA. 1-393; 698.

²) А. М. Ю., писц. кн. 283, л. 79.

1687 г. 1). Отдъльно стоить внига вотчинъ вдовы боярыни Нарышкиной и М. В. Кутузова въ Кошелевъ стану, письма Д. И. Сытина и подъячаго Сафонова. Помъщенное здъсь описаніе составлено въ видъ справки по различнымъ довументамъ (приходнымъ книгамъ, купчимъ, дачамъ различныхъ годовъ) для провърки правъ владъльцевъ на землю. Это частный случай письма, уже не стоящій ни въ какой связи съ неудавшимся валовымъ письмомъ 1684—1686 гг. 2).

Закончивъ обзоръ исторіи различныхъ описаній Московскаго уфада въ XVII столетіи и характеристику сохранившихся до нашего времени книгъ, я ръшаюсь теперь же сдълать одинъ выводъ чисто археографического характера. Инсцовыя и переписныя книги сохранились частью въ подлинникахъ, частью въ коніяхъ современныхъ и позднайшихъ. Коніи бываютъ обыкновенно троякаго происхожденія. Это прежде всего черновики и частныя копіи, поздиве обращенныя въ офиціальные документы вследствіе утраты подлинниковъ; таковы все сохранившіеся списки книгъ XVI въка. Затьмъ копіи встръчаются въ особыхъ сборнивахъ, состоящихъ изъ соединенія въ одной рукописи несколькихъ книгъ, близкихъ по времени или относящихся къ одной мъстности; сборники эти составлялись въ приказахъ для болъе удобнаго пользованія описаніями. Наконецъ третья категорія копій относится къ половинъ XVIII въка, когда онъ были, повидимому, сдъланы для руководства при начинавшемся генеральномъ межеваніи. Все, что сказано о книгахъ Московскаго утзда, можеть съ полнымъ правомъ быть отнесено и къ книгамъ всвяъ другияъ мъстностей Замосковнаго края. Вездъ приходится имъть дъло не только съ подлинниками, но и съ коніями такого же точно троякаго происхожденія, какъ копіи книгъ Московскаго увзда. Поэтому, въ дальнейшемъ изложении я не буду уже касаться вопроса о характеръ и происхожденіи рукописей, содержащихъ интересующія насъ писцовыя и переписныя книги, обращаясь жъ археографической сторонъ дъла, только если это будеть вызвано особыми обстоятельствами дела.

¹) II. C. 3. II, № 1235.

²⁾ О последнихъ трехъ книгахъ см. Оп. Док. и Бумагъ А. М. Ю. І, №№ 1536, 1537, 1552; всё оне дошли въ трехъ рукописяхъ — тёхъ же, где помещена выше разсмотренная книга Манатьина стана письма Тараканова; межеванье везле занимаетъ большую часть текста.

2. Балахнинскій увздъ.

Извѣстій объ описаніяхъ Балахнинскаго уѣзда въ XVI вѣкѣ довольно много; но изъ пяти описаній, произведенныхъ до 90-хъ годовъ, сохранилось въ небольшомъ отрывкѣ только одно 1). Впрочемъ, ни это, ни другія не упоминаются въ описаніяхъ слѣдующаго вѣка, и потому нашъ обзоръ мы можемъ начать съ книги Троицкихъ вотчинъ 1592—1594 гг. 2).

На первыхъ листахъ рукописи, сохранившей намъ эту книгу, находимъ извъстіе слъдующаго содержанія: "Въ нынъшнемъ въ 183 г., октября въ 16 день били челомъ Великому Государю Живоначальные Троицы Сергіева монастыря власти... въ прошломъ де въ 180 г. взяты у нихъ въ помъстный приказъ для розысканія и для полюбовнаго свидетельства Муромскаго увзду и иныхъ городовъ Троицкимъ вотчинамъ старыя писцовыя книги 101 и 102 г.... и тв де писцовыя книги и нынъ въ помъстномъ приказъ, а безъ именного великаго государя указу техъ книгъ изъ поместнаго приказу имъ не отдадуть, а у нихъ де во многихъ городахъ въ вотчинныхъ монастырскихъ делахъ со сторонними людьми споры большіе". Государь пожаловаль "вельль ть книги закрыпить дьячей рукою и отдать съ роспискою въ Троицкой монастырь) «. Такимъ образомъ, мы имъемъ здъсь дъло съ первоначально выданной въ монастырь частной копіей, которая поздиве была вытребована въ приказъ, въроятно, успъвшій утратить некоторыя изъ книгъ, и затъмъ возвращена въ монастырь уже въ качествъ офиціальнаго документа. Въ этой рукописи, гдв содержатся описанія Тронцкихъ вотчинъ целаго ряда другихъ уездовъ, сохранились и описанія вотчинъ Балахнинскаго и Нижегородскаго уу. 1), существование которыхъ не было досель отмъчено въ литературъ. Въ Балахнинскомъ убздъ была описана смежная съ Нижегородскимъ увздомъ волость Стрвлица, пожалованная Тронцкому монастырю еще при Иванъ III. Описаніе было совершено писцомъ Я. П. Вельяминовымъ и под. О. Андреевымъ, которые, кромъ Балахнинскаго, описали въ тв же годы Троицкія вотчины Нижегородскаго, Муронскаго, Владимирскаго, Суздальскаго и

¹⁾ Милюковъ, Спорные вопросы, списокъ писцовыхъ книгъ и указатель къ нему.

^{*)} А. М. Ю. Г. К. Э. по Владимиру, № 2048/271, дл. 296-310.

з) Тамъ же, л. 14.

⁴⁾ Тамъ же, лл. 265-295.

Юрьевскаго увздовъ. Какими книгами пользовался при этомъписецъ, какъ приправочными, остается неизвъстнымъ.

Къ 1615/16 гг. относится утерянный дозоръ увзда Замятни Симонова — единственное описаніе¹), упоминаемое въ Балахнинскихъ писцовыхъ книгахъ З. В. Бълова и подъячаго Колобова 1628—1632 гг. ³). Содержаніе послёдних ограничивается двумя волостями — Жарской и Стрелицкой, т.-е. обнимаеть очень. незначительную часть увзда, остальная площадь котораго былазанята обширными дворцовыми волостями, преимущественнолежавшими за Волгой. Тъ же двъ волости переписаны въ 1646 и 1678 гг. Въ числъ мъстностей, переписанныхъ въ 1646 г., находимъ еще часть Городецкой волости, данную изъ дворцовыхъ земель въ вотчину царскому тестю, боярину Лукьяну Степановичу Стрешневу; работы здёсь были, впрочемъ, поручены особому писцу — кн. Шаховскому) Объ описаніи служилыхъ монастырскихъ земель въ 80-хъ годахъ неть известій вовсе. По значительному протяженію дворцовыхъ земель Балахнинскаго увзда можно сдвлать заключеніе, что должно было существовать довольно много описаній ихъ; воть книги XVII въка, которыя намъ извъстны: описаніе Заузольской волости Ивана Жедринскаго 1666 г. и описаніе волостей Заузольской, Толоконцевской, Хохловской и Богородицкой, произведенное въ 1677/78 г. Н. Левашовымъ и подъячимъ П. Стахфевымъ, часть котораго сохранилась досель в). Къ описанію дворцовыхъ земель следуетъ причислить также перепись некоторых в изъ нихъ, составленную въ 1646 г. (волость Заузольская) одновременно съ переписью вотчинныхъ и помъстныхъ земель в).

Въ общемъ, описанія Балахнинскаго увада следуеть признать довольно отрывочными и бедными; они сравнительно мало знакомять съ этимъ обширнымъ приволжскимъ увадомъ-

3. Боровскій увадъ.

Небогатыми являются также и описанія Боровскаго убзда, несмотря на то, что они сохранились въ очень полномъ со-

¹⁾ А. М. Ю., п. к. 15645, л. 38.

Оп. Бум. и Док. А. М. Ю., I, № 41 и 42; даты обнимають работу на мёстёи изготовленіе книгь.

³⁾ Оп. Бум. и Док. А. М. Ю., I, №№ 44, 47, 48 и 49; № 46 содержить перепись вотчины самого писца, произведенную мъстнымъ воеводой.

⁴⁾ Оп. Бум. и Дов. А. М. Ю., І, № 45.

⁵⁾ Ар. М. Им. Дв. М. О., оп. 38/648, д. № 82.

⁶⁾ А. М. Ю., п. к. 12, лл. 63-400.

ставъ: т.-е. не только книги писцовыя 20-хъ и переписныя 1646 и 1678 гг., но также дозорныя 1613—1614 гг. и писцовыя 1684—1686 гг. 1).

Наиболье древняя изъ извъстныхъ намъ книгъ Боровскаго увзда — это книга Троицкихъ вотчинъ 1593—1594 гг. Артемія Колтовскаго, не сохранившаяся въ целомъ виде, но данныя которой приводятся въ дозорныхъ книгахъ тахъ же вотчинъ 1614 г. 2); содержание ея, позволяющее установить сравнение хозяйственнаго состоянія этихъ вотчинъ до и послів смуты, становится такимъ образомъ известнымъ. Фактъ сохраненія дозора 1614 г. въ полномъ его объемъ быль бы полонъ очень высокаго интереса, такъ какъ позволялъ бы установить подобное же сравнение между 10-ми и 20-ми гг.; къ сожальнию, подлинная дозорная книга Ф. Кошкина 1613—1614 гг. дошла до насъ въ настолько неисправномъ видъ, что пользование ею довольно затруднительно. Книга 1629—1632 гг. Василія Колычева и под. Рожнова не содержить никакихъ указаній на вниги, которыя можно было бы считать приправочными къ ней. Такимъ образомъ, связи между этой книгой и болъе ранними установить нельзя. Не распространяясь о переписяхъ, о которыхъ по Боровскому увзду сказать нечего, остановлюсь немного лишь на писцовой 1684—1686 гг. Какъ и всв книги этого времени, она содержить описание лишь небольшой части увзда, а именно — владвній 4 помвіциковъ, 2 вотчинниковъ и 3 монастырскихъ имфній^в). Въ той же рукописи, гдф сохраняется эта книга, находимъ любопытную мотивировку всей попытки валового письма и межеванья, произведенной въ это время: "въдомо великимъ государемъ учинилось, что у помъщиковъ и у вотчинниковъ... учинилися споры и ссоры многіе и за то у нихъ напередъ сего были и нынъ чинять межъ себя бои и грабежи и смертныя убивства и для того великіе государи указали во всв города послать валовыхъ писцовъ и тв спорныя земли и всякія угодья розвесть "4).



¹) Оп. Док. н Бум. А. М. Ю., І №№ 65, 66, 70, 71, 74, 77, 81.

²) А. М. Ю., п. к. 258, л. 130—137; упоминаніе объ этихъ книгахъ встрічается еще въ сборникъ "Ивъ грамотъ коллегіи экономіи", напечатанномъ С. А. Шумаковымъ въ Чт. О. И. и Др. 1902, № 2; стр. XLVI. Колтовскій писалъ Троицкія вотчины также въ Маломъ Ярославцъ и Верев.

³⁾ A. M. Ю., п. к. 19, лл. 1-37.

⁴⁾ A. M. Ю., п. к. 19, л. 112.

4. Бъжецкій уъздъ.

Извъстій о книгахъ XVI въка по Бъжецкому у довольно много 1); тъмъ не менъе, ни одна изъ нихъ не упоминается въ описаніяхъ следующаго столетія, и такимъ образомъ связи между книгами до смутнаго времени и послъ него установить нельзя. Извъстно, что въ первыхъ годахъ въка было произведено описаніе князя Д. С. Бъльскаго и под. И. Иванова²). Въ десятыхъ годахъ XVII въка было произведено не менъе 3 описаній обширнаго Бъжецкаго уззда: намъ извъстны не сохранившіяся книги Ивана Загряжскаго и под. Гифвашева по Городецкому стану 1612 г. 3), книга Ивана Нелюбова и подъячаго Еф. Скобнева того же года и по той же мъстности), и наконецъ частью сохранившаяся книга И. П. Воейкова и под. Г. Постоева, 1613—1614 г. 3), дозоръ которыхъ обнималъ кромъ Бъжецкаго еще увзды Углицкій, Кашинскій и Переяславскій. Имфемъ еще смутное указаніе на какія-то Бъжецкія книги 1624—1625 гг. Ивана Кутузова и под. П. Трофимова⁶), но что это были за книги, погибли ли онъ въ пожаръ 1626 г. или утрачены были поздиве, сказать нельзя. Наиболве значительнымъ описаніемъ убада было описаніе 1627—1631 гг. Д. П. Свізчина и подъячаго О. Второго, межевание которыхъ сохранилось полностью; къ сожаленію, собственно писцовая ихъ книга дошла до насъ въ далеко не полномъ и очень неисправномъ видь: есть пропуски, листы перепутаны, такъ что въ общемъ пользованіе книгой затруднительно; главный же токъ состоить въ томъ, что въ этой книгъ совершенно отсутствуеть описаніе съверной части увзда — становъ Верховскаго, Антоновскаго, Полянскаго, Ясеницкаго и волости Лесовлинской. Возможно, что писцы почему-либо не усивли окончить работу по составленію своей книги, или же, что здісь мы имъемъ дъло съ неисправнымъ спискомъ ея 7). Въ книгахъ Свъ-

¹⁾ Милюковъ, Спорные вопросы, см. списокъ писд. книгъ и указатель.

²⁾ Шумаковъ, Бъжецкіе Акты. Чт. О. И. и Др. Р. 1899, № 3, стран. 69-76.

⁵) А. М. Ю., п. к. 24a, л. 152 и въ др. мъстахъ.

⁴⁾ А. М. Ю., п. к. 24а, л. 217, л. 338 и въ др. мъстахъ.

⁵⁾ Шумаковъ, Тамъ же стр. 69—76.

⁶⁾ П. С. З. І., № 35; Шумаковъ, Тамъ же, стран. 69-76.

⁷) Впрочемъ, сохранилось отрывочное извъстіе объ описаніи с. Хабоцкаго, Антоновскаго стана, изъ книгъ Ө. Игнатьева и под. Т. Степанова, составлявшихъ общее описаніе Тверскаго уъзда. Шумаковъ, тамъ же, стран. 69—76.

чина не разъ попадаются извъстія о приправочныхъ книгахъ Крика Зиновьева и под. Гр. Спѣшнева, но безъ указанія на время ихъ составленія, такъ что эти книги представляются совершенно загадочными. Извъстія о вышеупомянутыхъ станахъ, описанія которыхъ отсутствуютъ въ книгахъ Свѣчина, встрѣчаются только въ переписныхъ книгахъ, гдѣ описаніе уѣзда является полнымъ. Книга 1684—1686 гг. представляетъ только очень неполное описаніе огромнаго Городецкаго стана, дающее возможность сопоставить хозяйственное состояніе отдѣльныхъ имѣній въ первой и послѣдней четвертяхъ XVII вѣка.

5. Верейскій увздъ.

Верейскій увздъ быль неоднократно описываемь въ XVI въкв 1). Только два последнихъ описанія имеють связь съ описаніями следующаго века. Въ 1593-1594 гг. писцомъ Арт. Колтовскимъ и подъячимъ Шестакомъ Потаповымъ было произведено описаніе Троицкихъ вотчинъ въ волости Илемнів; въ 1595—1597 гг. было произведено описаніе, повидимому, всего увзда В. О. Загряжскимъ. Первое изъ этихъ описаній послужило въ качествъ приправочной книги дозора Троицкихъ вотчинъ 1614 г. (Вельяминова); второе — для описанія 20-хъ годовъ Неплюева и под. Берестова. Въ дозорной 1614 г.2) сохранились данныя описанія Колтовскаго; письмо Загряжскаго изв'ястно намъ только по имени писцовъ³). Погибло также и одпо частичное описаніе 10-хъ годовъ, упоминаемое въ книгахъ 20-хъ годовъ, именно "отдъльныя" вниги П. Кологривова 1619—1620 гг. 4). Книги Неплюева и Берестова 1628—1829 гг. ⁵). — основной источникъ для знакомства съ Верейскимъ увздомъ.

Перепись 1646 г. утрачена вовсе; къ концу вѣка, кромѣ переписи 1678 г., сохранившейся въ полномъ объемѣ, относились еще описаніе села Борисовой слободы Ав. Любятинскаго и под. Игн. Пигина⁶), другое описаніе дворцовыхъ земель—С. Жданова⁷) и небольшой отрывокъ писцовой работы 80-хъ го-

¹⁾ Милюкосъ, Спорные вопросы, см. списокъ писц. книгъ и указатель.

²⁾ А. М. Ю., п. к. 258, лл. 177—185.

³⁾ Милюковъ, Спорвые вопросы, см. списокъ писп. книгъ; А. М. Ю., п. к. 603, л. 83, л. 95.

⁴⁾ A. M. IO., n. k. 603, x. 3.

⁵⁾ Оп. Бум. и Док. А. М. Ю., І, № 186.

⁶⁾ А. М. И. Дв., М. Отд., оп. 35/648, д. № 82.

⁷⁾ Осдотовъ-Чеховский, Акты Гражданской Расправы, ІІ, № 153, стран. 500.

довъ — краткое описаніе вотчины Вознесенскаго монастыря с. Купелицъ, схожее по формъ съ такъ называемыми перечневыми книгами¹).

Особенностью описаній Верейскаго увзда представляется то, что они почти всегда совершались твми же писцами, которые писали сосвідній Можайскій увздъ; такъ было въ 1592—1593, 1595—1597 и 1628—1629 гг.: очевидно, небольшой Верейскій увздъ присоединялся къ болве значительному сосвіднему.

6. Волоколамскій увздъ.

По Волоколамскому увзду описаній очень немного. Единственное извъстное намъ и сохранившееся въ отрывкъ описаніе XVI въка — книга В. И. Брехова съ товарищи 1543—1544 гг. э) не стоитъ въ связи съ описаніями XVII стольтія. Дозоръ М. Пешкова и подъячаго Крика Иванова 1617 г. э) извъстенъ только по имени писцовъ. Далье слъдують: уцълъвшее описаніе 1625—1626 гг. В. Полтинина, писавшаго также дворцовыя земли въ Рузскомъ увздъ (въроятно, слъдовательно, и въ Волоколамскомъ, хотя прямыхъ извъстій объ этомъ нъть), рисующее картину полнаго запустънія всего увзда и состоящее по большей части изъ описанія однъхъ лишь пустошей, и перепись 1646 г., содержащая, между прочимъ, данныя о дворцовомъ селъ Ярополчъ 1). Наконецъ, мы имъемъ еще указанія на какія-то писцовыя книги Я. Львова 1653 г. э)

Владимирскій увадъ.

Владимирскій увздъ, территорія древняго великаго княженія, по обширности своей, по населенности и по историческому значенію занималь одно изъ первыхъ мѣстъ въ Замосковномъ крав. Это отразилось и на исторіи его описаній, по крайней мѣрѣ, въ болѣе раннее время. Въ XVI вѣкѣ уѣздъ описывался очень часто 6). Въ противоположность нѣкоторымъ другимъ мѣстностямъ Владимирскія описанія XVI вѣка довольно часто слу-

¹⁾ А. М. Ю., п. к. 279, лл. 529-533.

²⁾ Милюковъ, Спорные вопросы, списокъ писц. книгъ.

³⁾ Несолинъ, Собр. сочиненій, т. VI, стран. 447, пр. 194.

⁴⁾ Оп. бум. и Док. А. М. Ю., І, №№ 327 и 328.

⁵) В. и Г. Холмогоросы, Матеріалы о церквахъ и селахъ XVI—XVIII вв. Чт. О. И. и Д. Р. 1896, № 4.

⁶⁾ Милюковъ, Спорные вопросы, списокъ писцовыхъ книгъ и указатель къ нему.

жили писцамъ следующаго столетія. При описаніяхъ первой половины XVII въка употреблялись въ, качествъ приправочныхъ, книги Р. И. Образцова 1543—1544 гг. 1), М. Борисова 1572—1573 гг.²), внязя Д. Барятинскаго 1586—1587 гг.²), М. Ростопчина 1573—1574°). Изъ сохранившихся въ болѣе или менъе полномъ объемъ описаній древнъйшимъ является Троицкихъ вотчинъ Я. П. Вельяминова и О. Андреева 1592—1594 гг. (см. выше Балахнинскій утзут), интересное въ томъ отношеніи, что чрезвычайно ясно обрисовываеть цель описанія Троицкихъ вотчинъ этого времени, сосостоявшую въ провъркъ правъ монастыря на владъемую имъ землю и въ отпискъ на государя всъхъ земель, обладание которыми представлялось сомпительнымъ 1). За первые годы XVII въка намъ извъстно иъсколько описаній Владимирскаго увзда:

1) Книги Ю. Редрикова и под. В. Архипова 1612 г.⁵) (Тронцкія вотчины).

 Книги дозорныя Владимирскаго воеводы Лопухина 1612 г. (Ильмехотскій станъ)⁶).

Книги Г. Ододурова 1614—1615 г. (Муромское сельцо)⁷).

4) Дозорныя книги Айдара Дубасова и подъячаго М. Толпыгина 1615—1616 г. в) (Троицкія вотчины; тыть же лицамъ быль поручень дозорь Троицкихъ вотчинъ Углицкаго, Ростовскаго, Пошехонскаго, Костромского, Ярославскаго, Суздальскаго и Муромскаго увздовъ).

5) Книги Іева Изъединова 1620—1621 гг. (Рогъ большой, Рогъ малый, Медуша, Гусская волость, волость Муромское сельцо и др. местности) 9).

6) Дозорныя книги О. Арцыбашева и подъячаго Нъмцова 1619—1620 гг. (Опольскій и Боголюбовскіе станы, Палешская волость) 10).

¹⁾ А. М. Ю., п. к. 12606, л. 186.

²⁾ А. М. Ю., п. к. 12610, л. 147.

³⁾ А. М. Ю., п. к. 12609, л. 59.

⁴⁾ Писп. кн. М. Г., І. 1, 786-809.

⁵⁾ А. М. Ю., п. к. 498, л. 325.

⁶⁾ А. М. Ю., п. к. 12605, д. 1040.

⁷⁾ А. М. Ю., п. к. 12603, л. 678.

в) А. М. Ю., п. к. 498, дл. 286—325.

⁹⁾ А. М. Ю., п. к. 12603, л. 2, л. 467; 12604 л. 1289, л. 1625; 12605, л. 387.

¹⁰) А. М.Ю., п. к. 12610, д. 77; 12609, д. 25; н Г. К. Э. по Владимиру №№ 123/1900, 125/1902, 129/1906.

Изъ всёхъ этихъ описаній мы располагаемъ только дозоромъ Дубасова, въ книгахъ котораго сохранились также некоторыя данныя книгъ Редрикова. Перечень книгъ, составлявшихся въ 10-хъгодахъ по Владимирскому увзду, подводить насъ къ самому важному моменту въ исторіи писцовыхъ книгъ - къ 20-мъ годамъ XVII въка. Къ удивленію, находимъ, что писцовыхъ книгъ по Владимирскому убзду за это время нътъ вовсе, и что общее описаніе этого увзда относится къ 30-мъ и 40-мъ гг. Почему Владимирскій увадъ попаль въ подобное исключительное положеніе, р'єшить довольно трудно. Наиболье в'єроятнымъ является предположение, что описание увзда въ 20-хъ годахъ было начато, но затъмъ прервано и никогда не доведено до конца, хотя отъ него оставались черновые матеріалы. На такую мысль наводить следующее замечание, находимое при описании помъстья дворянина Коковинского, сдъланное около 1640 г. писцами кн. Кропоткинымъ и подъячимъ Кувязевымъ: "то де его помъстье мърили Ортемей Лодыгинъ да под. Михаилъ Клементьевъ, а въ живущее не положили и къ Володимірскимъ книгамъ не приправили и померли, и государь бы его пожаловаль, вельль въ живущее положить писцомъ кн. В. Кропоткину съ товарищи". Последніе и исполнили это при помощи "черных з тетратей Лодыгина, которыя были имъ даны изъ помъстнаго приказа 1). Въ съверныхъ станахъ Опольскомъ и Боголюбовскомъ въ это же время работаль, повидимому, юрьевскій писецъ Оедоръ Скрябинъ"): по крайней мъръ, его книги были даны "для въдома селъ и деревень" позднъйшему писцу этихъ мъстностей, князю Шехонскому. Ниже, при обзоръ описаній Юрьевскаго у., я буду имъть случай объяснить, почему вмъсто книгъ Скрябина понадобилось новое описаніе. Отдъльныя описанія, въроятно, "по недружбъ" съ писцомъ Лодыгинымъ были произведены Сврябинымъ и въ другихъ мъстностяхъ Владимирскаго увзда, напримъръ въ Гуской волости^в). Кромъ того, въ 1629—1630 гг. были составлены отдельныя книги А. Резанова, по Ярополческой волости, часть которой изъ дворцоваго владения была отдана княгинъ Мстиславской), да еще нъсколько частичныхъ описаній въ южной части увзда, которыя по какой-то, не

¹⁾ А. М. Ю., п. к. 72, лл. 420-429.

²⁾ А. М. Ю., п. к. 12610, л. 78.

³) А. М. Ю., п. к. 212, лл. 41-104.

⁴⁾ А. М. Ю., п. к. 12604, лл. 1894—2149.

совствить ясной причинть, составлялись уже упомянутыми Юрьевскими писцами Θ . Скрябинымъ съ товарищи 1).

Во всякомъ случав, общее описание Владимирскаго увзда не было составлено въ то время, когда описана была почти вся территорія Московскаго государства. Этотъ пробіль пришлось заполнить поздніве. Въ 1635—1648 гг. надъ описаніемъ увзда работали цілыхъ двів писцовыхъ комиссіи — одна для большей части увзда съ писцомъ княземъ В. П. Кропоткинымъ во главв 2), другая — кн. Г. А. Шехонскаго, которому въ то же время поручено было описать и Юрьевскій увздъ — для двухъ большихъ сіверныхъ становъ — Опольскаго и Боголюбовскаго). Разділеніе увзда, явленіе, наблюдаемое и въ другихъ містахъ, объясняется, конечно, огромной территоріей увзда, часть котораго была даже административно приписана въ это время къ Юрьевскому увзду; этимъ же обстоятельствомъ слідуеть отчасти объяснить и долговременность работы писцовъ.

Казалось бы, что работа писцовъ, совпавшая по времени съ переписью 1646 года, делала подобную перепись для Владимирскаго убода излишней; на самомъ деле эта перепись, захватившан, какъ и во многихъ другихъ убадахъ, также и дворцовыя волости, произведена была совершенно самостоятельно переписчиками стольникомъ Н. Боборывинымъ и под. О. Третьяковымъ³). Это, по крайней мъръ, можно утверждать относительно значительной части увзда, совпадавшей приблизительно съ мъстами, описанными Кропоткинымъ. Сопоставленіе цифровыхъ данныхъ о населеніи и названій отдільных в населенных мість въ книгахъ Кропоткина, съ одной стороны, и Боборыкина, съ другой, приводять къ некоторымъ не лишеннымъ интереса выводамъ, убъждающимъ, что Боборыкинъ относился въ своей задачъ болъе внимательно. Кропотвинъ, "прописывалъ" много селеній, отмъченныхъ у Боборыкина (напр. въ станахъ Медушскомъ, Пырковъ), Боборыкинъ описалъ гораздо большее число селеній, нежели Кропоткинъ; наконецъ, есть разница и между цыфровыми данными того и другого.

Переписная книга 1678 г. содержить описаніе всего увада, кром'в становъ Боголюбовскаго и Опольскаго, и представляеть



¹) Оп. Б. и Д. А. М. Ю., І, №№ 198 и 199.

²) Оп. Бум. и Док. А. М. Ю., I, № № 200—213.

³) Оп. Бум. и Док. А. М. Ю., №№ 214—216; въроятно, не вся перепись сохранилась; по крайней мъръ, въ книгъ нътъ свъдъній о волостяхъ Тугальской, Славецкой, станъ Сеньгъ, и нък. др.

результать дентельности двухъ переписчиковъ — кн. Волконскаго и Шепелева. Изъ книгъ видно, что писецъ Шепелевъ переписываль то, чего не дописалъ стольникъ князь Волконскій 1); перепись северной части уезда не сохранилась. Следовъ попытокъ произвести второе валовое письмо въ 80-хъ годахъ во Владимирскомъ уезде не заметно.

Имѣвшій въ своемъ составѣ много дворцовыхъ волостей, Владимирскій уѣздъ имѣлъ, вѣроятно, и много ихъ описаній; къ сожалѣнію, наши свѣдѣнія о нихъ очень скудны. Кромѣ переписи дворцовыхъ земель 1646 г. есть извѣстія объ отписныхъ книгахъ Ярополческой волости, составленныхъ Ю. Богдановымъ въ 1622—1623 гг. при отпискѣ этой волости во дворецъ послѣ смерти кн. Мстиславскаго; затѣмъ были книги Унженской дворцовой волости 1627—1630 гг. неизвѣстныхъ писцовъ, описаніе Ярополческой волости 1673—1678 гг. князя Засѣцкаго и под. Т. Степанова и описаніе волости Всегодической 1677—1678 гг. — неизвѣстнаго писца³). Ни одно изъ этихъ описаній не сохранилось.

8. Галицкій увздъ.

Относительно описаній Галицкаго увзда я ограничиваюсь следующими двумя замечаніями:

- 1) Дозоръ 10-хъ годовъ сохранился только по мъстностямъ, тянувшимъ къ Галицкимъ пригородамъ; есть указанія, что мъстами этоть дозоръ быль даже двукратнымъ.
- 2) Описаніе 20-хъ годовъ объединило въ рукахъ 3 писцовъ кн. Мещерскаго, Беклемишева и Ласкирева работу по всему утзду со встами пригородами. Беклемишевъ, повидимому, смтанилъ Мещерскаго; отношеніе къ нимъ Ласкирева не вполнт ясно.

9. Гороховецкій увздъ.

Изъ извъстныхъ намъ описаній убзда въ XVI стольтіи^в) ни одно, кажется, не было въ рукахъ писцовъ XVII въка. О дозоръ 10-хъ годовъ нътъ никакихъ извъстій. Письмо 1627—1630 гг. интересно тъмъ, что къ нему приложена межевая книга гра-

¹⁾ Оп. Бум. и Док. А. М. Ю., І, №№ 220 и 221.

²) Ар. М. Им. Д., М. О., оп. 38/645, д. 82.

³⁾ Милюкоев, Спорные вопросы, списокъ писц. книгъ и указатель къ нимъ.

ницъ всего увзда¹). Переписи 1646—1671 гг. не представляють какихъ-либо особенностей. Въ 1685—1686 гг. описана, повидимому, полностью, одна только Купленская волость.

10. Дмитровскій увздъ.

Описанія Дмитровскаго увзда представляють очень немного оригинальных тчерть. Въ XVI ввив ихъ было составлено не мало²); нвиоторыя книги этого времени, напр. князя Ив. Звенигородскаго³) 7070 г. (эпоха 2-го общаго письма XVI ввиа, по мнинію Милюкова), служили приправочными при описаніях XVII ввиа, точно такъ же какъ и книга Троицких вотчинъ 1592—1594 гг. Меньшого Волынскаго и под. П. Степанова⁴). Изъ книгь 10-хъ годовъ въ позднійших описаніях упоминаются только дворцовыя книги письма и дозора кн. Пикиты Шаховского и под. П. Ермолина 1619—1620 гг. ⁵).

Общее письмо Дмитровскаго увзда было выполнено въ 1627—1633 гг. трудами писцовъ Ан. Загряжскаго и подъячаго Г. Владимирова), описавшихъ одновременно (1629—1635 гг.) большую часть сосвдняго Переяславскаго увзда.

Перепись 1646 г., дошедшая въ единственномъ спискъ очень плохой сохранности, обнимала не только служилыя и монастырскія земли, но и дворцовыя⁷). Перепись 1678 г. была произведена въ Дмитровскомъ уъздъ двумя лицами — Д. Н. Кутузовымъ, который описалъ станы Повельскій, Вышегородскій, Инобожскій и Каменскій, и А. М. Игнатьевымъ, смѣнившимъ перваго во время его работы и описавшимъ всѣ остальные станы⁸). Сохранились извѣстія о писцовой книгъ 1683 г. А. Чепчугова и О. Изъъдинова⁹). Валовое письмо 80-хъ годовъ ограничилось въ Дмитровскомъ уъздъ описаніемъ Повельскаго стана Мокеемъ Еф. Масловымъ и подъячимъ К. Рудъевымъ 1684 — 86 гг.

¹⁾ Cm. Hume, rm. II.

²) Милюков, Спорные вопросы, списокъ писд. книгъ и указат. къ нимъ. Дъямомовъ, Реценвія на "Спорные вопросы" Ж. М. Н. П. 1893, № 7, списокъ писд. книгъ. Сборникъ "Изъ грамотъ коллегіи экономіи", Чт. О. И. и Д. Р. 1902, № 2.

³⁾ А. М. Ю., п. к. 627, л. 82.

⁴⁾ Писц. кн. М. Г., І, 731—786.

⁵) А. М. Ю., п. к. 627, **л**. 70.

⁶⁾ Оп. Бум. и Док. А. М. Ю., І, № 636.

⁷⁾ А. М. Ю., переп. кинга 126.

^{*)} Оп. Бум. и Док. А. М. Ю., I, № 645.

⁹) А. М. Ю., п. кн. 127, д. 31.

Книга Маслова представляеть одно изъ самыхъ полныхъ и интересныхъ описаній этой эпохи, и замѣтно выдѣляется въ благопріятную сторону среди вообще бѣдныхъ по содержанію книгъ 80-хъ годовъ; ея особенности — очень подробныя извѣстія о дѣловыхъ и задворныхъ людяхъ и крестьянахъ, въ особенности, вновь возникшихъ селеній; писцы отмѣчаютъ время своихъ работъ, документы, на которыхъ основывается право владѣнія землею, и т. д. 1).

Кромѣ книгъ Маслова по Дмитровскому уѣзду сохранилось еще одно даже болѣе позднее описаніе помѣстныхъ земель извѣстнаго Шакловитаго, произведенное писцомъ С.В. Готовцевымъ въ концѣ 1686 и началѣ 1687 гг.³). Впрочемъ, это описаніе, подобно аналогичнымъ описаніямъ Московскаго уѣзда, носитъ совершенно частный характеръ, не стоитъ въ связи съ попыткой валового письма и вызвано, повидимому, спорами съ сосѣдними землевладѣльцами.

11. Звенигородскій увадъ.

Звенигородскій увздь отличается тою особенностью, что быль, повидимому, описываемъ гораздо двятельные въ болые отдаленное время, нежели въ болые позднюю эпоху. До смутнаго времени было произведено не менье 10 описаній его³); послы смуты извыстны, не считая 1—2 частныхъ описаній. только описаніе 20-хъ годовъ и 2 переписи 1646 и 1678 гг. Попытокъ валового письма 80-хъ годовъ въ этомъ увзды не замытно вовсе. Если перейти къ вопросу о томъ, что изъ всыхъ этихъ описаній сохранилось, то и здысь Звенигородскій унзды привлечеть наше вниманіе въ болые раннюю эпоху. Съ одной стору ны, сохранилась очень полная и интересная книга половины ПVI выка; съ другой — ныть и слыда переписной 1646 г. Зъ общемъ, мы имыемъ по Звенигородскому унзду 2 книги XVI выка, книгу 1624—24 гг., перепись вотчинъ боярина Морозова 1657 г. и перепись 1678 г.

Книги XVI въка очень интересны для насъ, потому что дають возможность установить сравнение между эпохой до и послъ смуты. Поэтому очень значительная по объему и цънная

¹⁾ Оп. Бум. и Док. А. М. Ю., І, №№ 652 и 653.

²⁾ Оп. Бум. и Док. А. М. Ю., І, № 655.

³) Милюковъ, Сп. вопр., списокъ писцов. книгъ и указатель, Дъяконовъ, Ж. М. Н. П. 1893, № 7, списокъ писц. книгъ XVI въка.

по содержанію первая книга XVI вѣка по Звенигородскому уѣзду заслуживаетъ полнаго вниманія¹).

Интересно определить самый моменть ея появленія. Въ подлинной книгь, на особомъ, не вошедшемъ въ пагинацію листь, находимъ заглавіе: "Тронцкимъ землямъ, Дмитровъ съ городомъ, книги описныя описи письма М. Волынскаго и подъячаго Посника Степанова 101 году". Подобное же заглавіе съ небольшими изміненіями находится и на переплеть рукописи. Это заглавіе, очевидно, ввело въ заблужденіе составителя описи писцовыхъ книгъ Московскаго архива министерства юстицін²) и издателя писцовыхъ книгъ Московскаго государства". Однако оба чувствовали, что дело не совсемъ ладно, и потому первый отнесъ ее ко времени "до 1594 г.", а второй, пом'вщая парадлельно тексть этой книги и книги Троицкихъ вотчинъ 1592-94 г., отмъчаетъ "значительные и важные варіанты ея", не делая, впрочемъ, попытокъ выяснить причины такого явленія. Следующія указанія, разсыпанныя въ самой книги, помогають оріентироваться въ вопросв о ея происхождении. Въ текств находимъ такое хронологическое указаніе: "за розсыльщики за Звенигородскими... пустошь Квасотино и на ту пустошь звенигородскіе писцы Дав. Ив. Слизневъ да Дятелъ Григорьевичъ Машковъ съ товарищи дали розсыльщикамъ льготы на 5 леть отъ лета 7068 до лета 7073"... Следовательно книга была составлена поздне 1559/60 гг., когда работали Слизневъ и Машковъ. Но время ея появленія не можеть быть многимь позднев. Въ числе живыхъ вотчинниковъ Звенигородскаго уззда упоминаются бояринъ князь Палецкій, убитый въ 1563 г., и бывшій казанскій царь Едигеръ — по-русски Симеонъ Касаевичъ, умершій въ 1565 г. Нромежуткомъ 1560—1563 гг. определяется врему составленія книги; къ сожальнію, нъть никакихъ указаній на та по какому случаю она составлена и въ какихъ отношенихъ стоитъ къ другимъ книгамъ этого времени4).

Замоскоеный край въ XVII въкъ.

Digitized by Google

¹⁾ Писц. кн. М. Г., І, 1, 660—730.

²⁾ Оп. бум. и док. А. М. Ю., І, № 799.

⁵) Писп. кн. М. Г., I, 1, 683.

⁴⁾ П. Н. Милюков считаеть ее, повидимому, за книги кн. Ив. Ростовскаго 7067 г., (см. Спорные вопросы, списокъ писц. книгъ); однако изучение ея ясно показываетъ, что она моложе книгъ Слизнева 7068 г. Списокъ книги носитъ скрѣпу дъяка Третъяка Корсакова, служившаго въ помѣстномъ приказѣ въ 20-хъ годахъ XVII ст. (см. Составъ пом. приказа, сост. Шумаковымъ Чт. О. И. и Д. Р. 1904,

Коротенькая книга Троицкихъ вотчинъ 1) 1592—1594 гг. не представляеть особаго интереса; о дозорв 1614 г., произведенномъ Ө. С. Вельяминовымъ, можно лишь повторить то, что выше сказано о дозорв Московскихъ вотчинъ монастыря, сдвланномъ твмъ же писцомъ. Въ промежуткъ между этими двумя книгами упоминаются отдъльныя книги Д. Аверкіева 1604/5 г. 1). Описаніе Звенигородскаго увзда 20-хъ годовъ принадлежитъ къчислу раннихъ описаній этого времени: звенигородскіе писцы кн. Ив. А. Шаховской и под. Ив. Волковъ исполнили свою работу въ 1623—1625 гг.; книги указывають на большое запуствніе всего увзда.

О переписи 1646 г. мы узнаемъ только по нѣсколькимъ выписямъ, сохранившимся среди грамотъ коллегіи экономіи. Перепись 1678 г., сохранившаяся полностью, не представляетъ особенностей, которыя бы заслуживали особаго вниманія.

Среди книгъ Звенигородскаго увзда стоитъ особнякомъ и вмъстъ съ тъмъ представляетъ довольно значительный интересъ, какъ матеріалъ для исторіи передвиженія населенія, небольшая переписная книга селъ боярина Б. И. Морозова, заселенныхъ выведенными имъ изъ западной Руси плънниками, относящаяся къ 1657 г. Цъль переписи, предпринятой изъ приказа холопья суда, — "тъхъ его крестьянъ съ женами и дътьми переписать въ рожей и въ примъты и написать въ книги за нимъ 4. Къ 1662/63 гг. относится небольшая книга оброчныхъ пустошей, сдававшихся вотчинниками въ аренду крестьянамъ 3.

12. Зубцовскій увадъ.

Извъстно не менъе трехъ Зубцовскихъ писцовыхъ книгъ XVI въка 6). Изъ нихъ одна — Дм. Замыцкаго 1595/96 гг. служила приправочной для писцовъ Богд. Ив. Воейкова и писца

книга 4, стран. 165). Подобно другимъ дошедшимъ до насъ спискамъ книгъ XVI въка, этотъ списокъ составленъ на спъхъ послъ пожара 1626 г. или же послъ смутнаго времени, по сохранившимся въ частныхъ рукахъ спискамъ или отдъльнымъ отрывкамъ.

¹⁾ Писп. кн. М. Г. І, 1, 683-693, 2-й столбецъ.

²⁾ А. М. Ю., п. кн. 638, л. 1.

³⁾ Напр. по Звенигороду, № 139/4803.

⁴⁾ А. М. Ю., п. кн. 266.

b) А. М. Ю., п. кн. 11462, дл. 17-21.

б) Милюковъ, Спорные вопросы, списокъ писцовыхъ книгъ; Дъяконовъ, Ж. М. Н. П. 1893, № 7, стран. 230.

П. Иванова, работавшихъ въ 1628—1632 гг. Изъ описаній Зубцовскаго увздазаслуживаетъвниманія только писцовая 1685/86 гг., Нащовина и подъячаго Башмакова, содержащая неполное описаніе трехъ становъ; несмотря на ея неполноту, эту книгу слъдуетъ считать однимъ изъ лучшихъ и наиболье обстоятельныхъ образцовъ письма этой эпохи; какъ значительнымъ количествомъ описанныхъ имъній, такъ и подробностью изложенія эта книга приближается къ современной ей Дмитровской книгь 1).

13. Кашинскій увадъ.

Кашинскими описаніями XVI вѣва, отъ которыхъ сохранилось нѣсколько отрывковъ, совершенно, видимо, не пользовались
нисцы 20-хъ годовъ²). Дозоръ Троицкихъ вотчинъ 1616 г. уже
извѣстнаго троицкаго дозорщика Айдара Дубасова, не имѣетъ
существеннаго значенія, потому что Кашинскія вотчины монастыря были очень невелики и составляли лишь нѣсколько
селеній, тянувшихъ къ огромной Троицкой вотчинъ Углицкаго
уѣзда, селу Прилукамъ. Передъ этимъ, въ 1612 г., происходилъ дозоръ И. Воейкова и под. Постоева, распространявшійся
и на Бѣжецкій, Углицкій и Переяславскій уѣзды³), но какъ
работали эти писцы, остается неяснымъ⁴).

Книги П. Бестужева и под. Брянцева, содержащія общее описаніе увзда, производившееся въ 1628—1635 гг., отличаются довольно посредственной сохранностью. Совершенно отдельно стоить описаніе части дворцовой Кимрской волости, сделанное въ 1635 г. при пожалованіи ея боярину кн. А. М. Львову. Перепись 1646 г. не сохранилась; внига следующей переписи 1678г., видимо, не вполне окончена: по крайней мере, въ ней писцами не были даже подведены итоги. Следовъ валового письма 80-хъ годовъ въ Кашинскомъ уезде незаметно). Кроме приведенныхъ описаній есть еще известіе о письме дворцовой Инальцевской волости, повидимому, первой половины века).

Digitized by Google

¹⁾ Оп. Док. и Бум. А. М. Ю., І, №№ 811-814.

См. Списки писц. книгъ у Милюкова, Спорные вопр., и у Дъяконова, Ж. М. Н. П. 1893, № 7.

э) Шумаков, Бъжецкіе Акты, Чт. О. И. и Др. 1899, № 3, стран. 69—76.

^{•)} Л. М. Ю., п. кп. 498, дл. 37—40.

⁵⁾ Оп. Бум. и Док. А. М. Ю., І, №№ 894, 897, 899, 900.

⁶⁾ Ар. М. Дв., Моск. Отд., оп. 38/648, д. 82.

14. Клинскій увадъ.

Клинскія описанія XVI вѣка, извѣстныя въ числѣ трехъ, не упоминаются въ книгахъ 20-хъ годовъ 1), котя извѣстно, что писцы этого времени пользовались какими-то старыми книгами въ качествѣ приправочныхъ 2). О дозорахъ во время смуты и въ ближайшіе годы послѣ нея ничего неизвѣстно. Общее описаніе Клинскаго уѣзда, подобно Московской книгѣ Колтовскаго и описанію Звенигородскаго уѣзда, принадлежитъ къчислу очень раннихъ; лишь случайно уцѣлѣло оно въ московскій пожаръ 1626 г.: "книги Клинскаго уѣзда письма и мѣры кн. Вас. Ром. Волконскаго да подъячаго Гр. Сафонова 132 и 133 г... въ помѣстномъ приказѣ въ нынѣшнемъ въ 134 г. мая въ 3 день сгорѣли, а черные книги остались у писцовъ. И... велѣно съчерновыхъ книгъ списать противень слово въ слово и тотъ противень принести въ помѣстный приказъ * 3).

Въ книгъ не подведено никакихъ итоговъ; въ этомъ, можетъ-быть, отразилась спѣшная работа при составленіи книгъ вновь, взамънъ сгоръвшихъ. Клинскія переписныя книги какъ 1646 г., такъ и 1678 г., не возбуждають особыхъ вопросовъ.

Книга писцовая 1684—1686 письма стольника И. Е. Большого Пашкова содержить описаніе и межеванье довольно значительнаго для книгъ этого времени числа помъстій и вотчинъ, расположенныхъ преимущественно въ ближайшихъ окрестностяхъ г. Клина¹).

15. Кинешемскій увадъ.

Первыя по времени описанія этого увзда, извістныя, впрочемъ, только по имени писцовъ, относятся, повидимому, ко времени послів смуты; это — дозоръ волостей Мериновской, Владычней и Вичужской Григорія Зеленаго 1619/20 гг. в Бориса Собакина неизвістнаго года в). Затімъ слідуеть общее описаніе 1625—1631 гг. Несмотря на сравнительно небольшіе разміть увзда, оно было произведено тремя писцовыми комиссіями

¹) См. списки писцовыхъ книгъ у *Мимокова* въ "Спорныхъ вопр." и у Дъяконова, Ж. М. Н. П. 1893 № 7.

²⁾ А. М. Ю., п. кн. 190, л. 326.

³⁾ А. М. Ю., п. кн. 190, л. 1.

⁴⁾ Оп. бум. и док. А. М. Ю., № 970.

⁵⁾ А. М. Ю., п. кн. 15392 (вездѣ).

⁶⁾ А. М. Ю., п. кн. 15392, л. 155.

Е. Беклемишева и подъячаго Кашина, А. Въхова и М. М. Трусова 1). Послъдній — писецъ Суздальскаго уъзда описалъ, впрочемъ, лишь нъсколько имъній пограничной съ Суздальскимъ уъздомъ Вичужской волости, по особому челобитію мъстныхъ помъщиковъ "Ермолы Мясоъдова съ товарищи". Въ какихъ взаимныхъ отношеніяхъ находились писцы Беклемишевъ и Въховъ, писавшіе первый Кинешемскую, второй Мериновскую, Владычню и часть Вичужской волостей, — не ясно.

Опуская переписи добавимъ, что въ 1685/86 гг. была описана очень значительная часть Владычней волости³). Этимъ ограничиваются извъстныя намъ описанія Кинешемскаго уъзда, вообще, подобно сосъднимъ съ нимъ Балахнинскому и Юрьевскому, не особенно богатаго въ этомъ отношеніи.

16. Коломенскій увадъ.

Изъ многочисленныхъ описаній значительнаго по разм'врамъ Коломенскаго увзда, сділанныхъ въ XVI візків, сохранились въ боліве или меніве полномъ видів два. Книга Д. П. Житова и Өед. Камынина) — одна изъ наиболіве значительныхъ по объему книгъ XVI візка, дошедшихъ до нашего времени, ибо она обнимаетъ весь Коломенскій уіздъ; однако по характеру описанія уізда книга эта біздніве многихъ современныхъ ей описаній: въ ней нітъ вовсе свіздіній о населеніи, нітъ данныхъ о сошномъ письмів и т. д.

Далье идеть книга Троицкихь вотчинь Коломенскаго увзда, въ которую включено также описаніе вотчинь монастыря въ смежной съ Коломенскимъ увздомъ Хотунской волости Московскаго увзда. Книга принадлежить твмъ же писцамъ Новосильцеву и Шипилову, которые описывали и Московскій увздъ). Изъ дозорныхъ 10-хъ годовъ есть известія о книгахъ Ө.Е.Киш-

¹) Оп. Бум. и Док. А. М. Ю., І, №№ 955—958.

²⁾ Оп. Бум. и Док. А. М. Ю., І., № 963.

См. списки у Милюкова, въ "Спори. вопросахъ" и у Дъяконова, Ж. М. Н. П., 1893 г., № 7.

⁴⁾ Писд. кн. М. Г., I, 1, 290—608. На спискъ свръпа дъяка Герасима Мартемъянова, служившаго въ помъстномъ приказъ между 1605 и 1622 гг.; очевидно, и здъсъ, какъ это было съ Московскими и Звенигородскими книгами XVI ст., мы имъемъ дъло со спискомъ, возстановленнымъ послъ Смутнаго Времени на основании сохранившагося матеріала.

б) Писп. кн. М. Г., I, 608—611.

кина 1612 г. и о книгахъ Б. С. Бутикова и под. Ив. Досугова 1621 г.¹).

Книга Житова послужила приправочной раз описанія Коломенскаго увзда 1627—1631 гг. Сем. Усова и подъячаго Герасима Михайлова.

Перепись 1646 г., подобно тому, какъ это наблюдается во многихъ увздахъ, включаетъ въ свой составъ дворцовыя земли⁸).

Книга 1683—1686 гг. письма и межеванья стольника Хрущова содержить описаніе весьма значительной части самаго крупнаго изъ административныхъ дёленій Коломенскаго уёзда, Большого Микулина стана. Межеванье, какъ первая и самая главная цёль писцовъ, выступаетъ здёсь чрезвычайно ясно. Какъ вездё, писны ведутъ свое письмо на основаніи книгъ 20-хъ годовъ, которыя всегда служили приправочными въ это время⁴). Кромё полной книги Хрущова мы имѣемъ еще краткій перечень исполненныхъ ими работъ поданный въ февралё 1686 г., т.-е., приблизительно, за полгода до указа объ окончаніи всёхъ работъ по валовому письму⁵).

Изъ описаній дворцовыхъ земель Коломенскаго увзда намъ извъстны книги Г. Татаринцова 1635—1636°) и для болье поздняго времени— книги Арт. Жадовскаго и подъячаго Вас. Арбенева по конюшенной Бронницкой волости и по селу Дъднову 1674—1677 гг. 7).

17. Костромской увздъ.

Представляется совершенно яснымъ, какія изъ многочислевныхъ описаній Костромского увзда XVI ввка⁸) служили приправочными для писцовъ 1620-хъ годовъ: это были книги В. Вельяминова для нагорной половины увзда⁹) и книги князя Өедора Кривоборскаго для луговой¹⁰) и части нагорной (на-

¹⁾ А. М. Ю. Г. К. Э. по Коломив, МЖ 23/6333 и 24/6334.

²) Напр. А. М. Ю., п. кн. 202, л. 150, 202, л. 815; кн. 203, л. 576.

³⁾ Оп. Бум. и Док. А. М. Ю., І, № 1016.

^{•)} Оп. Бум. в Док. А. М. Ю., І, № 1033.

⁵) А. М. Ю., п. кн. 141, лл. 216—235.

⁵) А. М. Ю., п. кн. 206, дл. 1093—1133. ⁷) Арх. М. Имп. Дв., Моск. Отл., оп. 38/648, д. № 82.

в) См. списки у Милюкова въ "Спорныхъ вопросахъ" и у Дъяконова, Ж. М. Н. П. 1893, № 7.

⁹⁾ А. М. Ю., п. кн. 209, л. 87; 210, дл. 879, 1031, 1140.

¹⁰⁾ Л. М. Ю., п. кн. 10962, 10964, 10965 въ различныхъ местахъ.

примъръ Плесскаго стана¹); и тъ и другія относятся къ 1596 г.; оба описанія утрачены. За 2—3 года до этого было произведено описаніе Троицкихъ вотчинъ тъмъ же писцомъ Третьякомъ Вельяминовымъ, которому было поручено описаніе вотчинъ монастыря въ Ярославскомъ и Ростовскомъ утвадахъ²).

По названіямъ извъстны также нъсколько общихъ, повидимому, дозорныхъ книгъ 10-хъ годовъ, изъ которыхъ, къ сожальнію, не сохранилось ни одной; это книги В. Новокщенова и подъячаго Болдырева 1619—1621 гг. 3), (нагорная половина) и книги Григорья Образцова тъхъ же годовъ (луговая половина). Отдъльно стоитъ сохранившійся дозоръ Троицкихъ вотчинъ 1616 г. 3) Айд. Дубасова, къ которому приправочной послужила извъстная только по имени писцовъ книга Малышева и Антонова 1612—13 гг. 4).

И ранве при составленіи описаній намвчалось раздвленіе громаднаго Костромского увзда на двв части, луговую и нагорную; оно осуществилось вполнв при въ описаніяхъ, составленіе которыхъ заняло огромный промежутокъ въ 17 лвть (1627—1644 гг.). Нагорная половина была въ это время описана писцомъ П. Волынскимъ и подъячими Ю. Шевелевымъ и П. Тепляковымъ⁷). Описаніе луговой стороны начато было на этотъ разъ писцомъ Бутурлинымъ⁸) и затвмъ завершено писцами кн. Вас. Волконскимъ и подъячимъ Остафьемъ Колюнановымъ, за исключеніемъ несколькихъ отдельныхъ именій, описанныхъ ярославскимъ писцомъ Хлоповымъ и юрьевскимъ Скрябинымъ, по особымъ челобитьямъ владельцевъ⁹) вследствіе недружбы ихъ съ писцами Волынскимъ и Волконскимъ. Есть еще известіе о какихъ-то книгахъ Я. Кондырева и подъячаго Ченцова, относившихся къ 1632 году¹⁰).

¹⁾ А. М. Ю., п. кн. 10959, д. 824.

²) Писц. кн. М. Г., I, 1, 893—919.

⁵) А. М. Ю., п. кн. 10964, л. 7; *Өедөтөвъ-Чеховскій*, Ак. Гр. Распр. І, № 93, стран. 261.

⁴⁾ A. M. Ю., п. кн. 209.

⁵) А. М. Ю., п. кн. 498, лл. 103—233.

⁹ А. М. Ю., п. кн. 498, л. 200.

⁷⁾ Оп. Бум. и Док. А. М. Ю., І, № 1076—1078.

в) А. М. Ю., п. кн. 10992, 10962, 10964, 10965; последнія две книги совершеню ошибочно отнесены составителями описи писцовыхъ книгь (Оп. Бум. и Док. I, №№ 1104, 1111) къ концу столетія.

⁹⁾ А.М.Ю., п.кн. 212, д. 110—319.

¹⁰⁾ Неволина, Собр. соч., т. VI, стран. 476, пр. 184.

Пропуская вопросъ о переписныхъ книгахъ, я остановлюсь только на Костромскихъ книгахъ 1684—1686 гг. Такихъ книгъ двѣ: 1) описаніе нагорной Кубанской волости Сытина¹) книга, сравнительно бѣдная содержаніемъ, гдѣ главное мѣсто отведено межеванью и гдѣ замѣтны явные, кромѣ того, признаки спѣшной и неоконченной работы; 2) описаніе Сущова и Андомскаго становъ писца Готовцева и подъячаго Сумарокова, одна изъ интереснѣйшихъ книгъ этого времени, потому что даетъ возможность прослѣдить самый ходъ писцовой работы²) съ подробностями, которыя въ другихъ книгахъ уловить довольно трудно.

Изъ дворцовыхъ описаній конца вѣка сохранились извѣстія о книгахъ 1679—80 гг. М. Кругликова и подъячаго П. Стахѣева по с. Красному и посаду Плесу³).

18. Лушскій увадъ.

По этому увзду можно установить только враткій перечень описаній. За XVI вѣкъ извѣстій объ описаніяхъ его нѣтъ; это можетъ быть объяснено тѣмъ, что небольшой Лушскій уѣздъ описывался вмѣстѣ съ сосѣднимъ Суздальскимъ: на такую мысль наводить соединеніе въ XVII вѣкѣ описанія этихъ двухъ уѣздовъ въ рукахъ одного писца М. М. Трусова, имѣвшаго, впрочемъ, кажется, двѣ отдѣльныхъ писцовыхъ канцеляріи: одну — для Суздаля (дьякъ Витовтовъ) другую — для Луха съ подъячимъ Ө. Шиловымъ во главѣ.

Дозоръ послѣ смуты былъ произведенъ въ 1619—1621 гг. Г. Ододуровымъ и подъячимъ Андреемъ Строевымъ⁵), но не сохранился.

Письмо Трусова относится къ 1625—1635 гг.; долговременная работа и здёсь можеть быть объясняема связью Лушскаго письма съ описаніемъ громаднаго Суздальскаго уёзда.

А. М. Ю., п. кн. 10977, лл. 33—526; п. кн. 279, лл. 460—498 (перечневыя къ первой).

²) А. М. Ю., п. кв. 218, 219, 220, 221; перечневая кънитъ п. кв. 279, дл. 396—459; тъ же писцы дълали описаніе помъстій Шакловитаго въ Дмитровскомъ у. въ 1687 г. Оп. Бум. и Док. А. М. Ю., т. І, № 655.

³) Ар. М. Им. Дв., М. Отд., оп. 38/648, д. № 82.

⁴⁾ Оп. Док. и Бум. А. М. Ю., т. І, №№ 1213—1215.

⁵⁾ А. М. Ю., п. к. 680, лл. 12, 22, 78, 254, 549, А. Строевъ писалъ потомъ южную часть Московскаго убеда съ писцами Вешняковымъ, а поздийе Пушкинымъ.

Отъ переписи 1646 г. уцѣлѣла только часть, содержащая перепись города Луха; переписная книга 1678 г. особыхъ вопросовъ не возбуждаетъ. Слѣдовъ валового письма 80-хъ годовъ не замѣтно.

19. Можайскій увздъ.

Главивний описанія Можайскаго увзда конца XVI и начала XVII въка уже извъстны, такъ какъ они обнимали и сосъдній Верейскій узадъ. Они заключались въ исчезнувшихъ книгахъ Загряжскаго 1595—1598 гг. 1) и въ сохранившихся книгахъ Неплюева и подъячаго Берестова²), которые, не въ примъръ прочимъ писцамъ этого времени, описывали также и дворцовыя земли увода. На это есть указанія въ мірныхъ книгахъ дворцовыхъ сель 1667 г. (содержать только данныя о населеніи) 3). Среди этихъ последнихъ книгъ сохранилась и часть Неплюевскаго описанія (по Турьевской волости); относительно описаній, предшествовавшихъ Неплюевскому, сохранилось упоминаніе о внигь Конст. Дурнова, составленной при отдель въ дворцовыхъ волостяхъ помъстій казакамъ города Можайска въ 1611—12 гг. 1. Изъ болъе позднихъ описаній увзда извъстны еще: сохранившееся описаніе казачыхъ біломістныхъ земель, розданныхъ изъ числа дворцовыхъ, относящееся къ 1648 г. 5) и рядъ дворцовыхъ описаній, которыя, къ сожальнію, извъстны въ значительной части своей только по имени писцовъ: книги Артемія Рчинова по волостямъ Шебаковской и Будаевской 1667—67 гг. и вниги Ав. Любятинскаго и подъячаго Игн. Пигина 1676-1682 гг. по волостямъ Клушинской, Повровской, Гиреевской, Заможской, Кузовской и Шебаковской (); изъ всего этого уцьльло только описаніе одной Клушинской волости?). Переписная 1646 г. и здесь коснулась также дворцовыхъ земель⁸).

¹⁾ А. М. Ю., п. к. 682, д. 30; о немногихъ болъе раннихъ описаніяхъ см. списки книгъ въ цитованныхъ уже работахъ *Милюкова* и *Дъяконова*.

э) Оп. Док. и Бум. А. М. Ю., I, №№ 1260 и 1261.

А. М. Ю., п. к. 684, л. 568; о мёрныхъ книгахъ писца В. Елчина, см. Оп. Бум.
 н Док. А. М. Ю., І, № 1270.

⁴⁾ А. М. Ю., п. к. 684, д. 1 и саъд.

⁵) А. М. Ю., п. к. 684 съ листа 422.

⁶⁾ Арх. М. Имп. Дв., Моск. отд., оп. 38/648, д. 82.

⁷⁾ Арх. М. Имп. Дв., Моск. отд., оп. 38/648, д. 41.

⁸⁾ Оп. Бум. и Док. А. М. Ю., І, № 1267.

20. Муромскій увадъ.

Муромскія книги не возбуждають особенных вопросовь; поэтому я представлю только перечень так внигь, которыя намъ извастны, начиная съ 90-хъ годовъ XVI в.

- 1) Книга Троицкихъ вотчинъ 1592—94 Я. П. Вельяминова 1).
- 2) Дозоръ Троицкихъ вотчинъ 1616 г. А. Дубасова и под. Толпыгина²).
 - 3) Дозоръ Сем. Чемоданова и под. Г. Семенова 1619-20 г. 3)
- 4) Общее описаніе 1628—32 гг. Якова Колтовскаго и под. Р. Прокофьева (). Нѣкоторыя мѣстности Унженскаго стана описаны по челобитной помѣщиковъ писцомъ Владимирскаго уѣзда Кропоткинымъ въ 30-хъ годахъ ().
- 5 и 6) Переписныя 1646 и 1678 гг.; послёдняя носить слёды незаконченности⁴).
- 7) Описаніе товыхъ дворцовыхъ деревень 1680 г. І. Аксенова).

21. Переяславскій увадъ.

Переяславскій увздъ, очень древній, мівстами издавна густо населенный, естественно, долженъ былъ часто служить предметомъ описаній. Однако единственное изъ многочисленныхъ описаній XVI ст. 7), которое сохранилось въ полномъ объемѣ, это описаніе Троицкихъ вотчинъ 1592—93 гг. М. И. Вельяминова и подъячаго Князева 8). Очень подробное и интересное, оно по характеру своему отличается отъ современныхъ описаній Московскихъ или Владимирскихъ Троицкихъ вотчинъ: въ немъ совершенно незамѣтно старанія упорядочить вопросъ о монастырскомъ землевладѣніи посредствомъ отписки на государя всѣхъ земель, право на владѣніе которыми монастырь не можетъ подтвердить документально.

Въ качествъ книгъ XVI в., служившихъ приправочными для писцовъ 1620-хъ годовъ, слъдуетъ отмътить книги кн. И.Б. Ромодановскаго и И.И. Пушкина 1563 г.).

¹⁾ Писц. кн. М. Г., І, 1873—1892. См. выше Балахинискій у.

²⁾ А. М. Ю., п. кн. 498, дл. 326-356.

²⁾ А. М. Ю., п. кн. 284, л. 230; не сохранился.

⁴⁾ Оп. бум. и док. А. М. Ю., І, №№ 1632, 1634, 1639, 4040.

⁵⁾ А. М. Ю., писп. кн. 12064, лл. 1862-1870.

б) Ар. М. Им. Дв., М. О., оп. 38/648, д. № 82; не сохранилось.

⁷⁾ См. списки писц. книгъ въ названныхъ соч. Милюкова и Дъяконова.

⁸⁾ Писп. кн. М. Г., I, 1, стр. 810—850.

⁹⁾ А. М. Ю., п. кв. 812, лл. 189, 304, 536, см. списокъ писц. книгъ у Милюкова въ "Спорн. Вопросахъ".

Въ 1619/20 гг. происходилъ дозоръ увзда, ведшійся писцами кн. Шаховскимъ и под. М. Чукаринымъ, какъ и большинство дозоровъ этого времени, утраченный ¹).

Въ 20-хъ годахъ XVII стольтія Переяславскій уфадъ быль описанъ двумя писцовыми коммиссіями кн. М. Волконскаго и под. Вас. Толмачева, съ одной стороны, и Андр. Загряжскаго и под. Гавр. Володимерова, описавшихъ, кромъ того, Дмитровскій увадъ, съ другой³). Сравненіе м'ястностей, гдіз дійствовали тоть п другой, показываеть, что Загряжскій писаль всв станы и волости, описанныя Волконскимъ, съ добавленіемъ такихъ, гдъ Волконскій не быль. Межеваніе же описанныхъ містностей, видимо, производилось однимъ Загряжскимъ. Взаимное отношение писцовъ ясно, впрочемъ, открывается изъ книгъ Загряжскаго; привожу въ качествъ примъра только одну выписку изъ итоговъ этихъ книгъ: "въ Переяславскомъ уфаде въ 24 станехъ, воторыхъ становъ не писали и которыхъ станы (sic!) не все дописали писцы кн. М. Волконскій да подъячій Вас. Толмачевъ, а писали и дописывали тв станы писцы А. Загряской да подъячій Гаврила Володимеровъ « в). Это соотношение подтверждается хронологическими датами, находимыми въ самыхъ книгахъ: письмо Волконскаго началось въ 1627 г.; письмо Загряжскаго и Володимерова-въ 1629 г.

Въ числъ сохранившихся книгъ Переяславскаго увзда находится и другая книга Загряжскаго, относящаяся къ болъе позднему времени, и современная переписи 1646 г. 4). Содержаніе книги открывается изъ ея заглавія: "книги помъстнымъ и вотчиннымъ и монастырскимъ землямъ, которыя были пусты и которыя послъ писцовъ стали жилыя". Такимъ образомъ, вторая книга Загряжскаго повволяетъ зарегистрировать приростъ культурныхъ земель за 15—20 лътъ, протекшихъ со времени общаго описанія.

Опускаю вопросъ о переписяхъ, не возбуждающихъ особенно сложныхъ вопросовъ. Писцовая 1685/86 гг. 5) стольника Демскаго и подъячаго Вас. Сафонова даетъ сравнительно немного матеріала, такъ какъ обнимаетъ лишь пебольшую часть Новосельскаго стана; бъдна и самая редакція книги; такъ, напри-



¹) А. М. Ю., п. кн. 812, лл. 485, 521, 905 и т. д.

²⁾ Оп. Док. и Бум. А. М. Ю., І, №№ 1980—82.

³) А. М. Ю., п. кн. 893, л. 991.

^{•)} Оп. Док. и Бум. А. М. Ю., І, № 1985.

⁵⁾ Оп. Док. и Бум. А. М. Ю., І, № 2025.

мъръ, данныя о пашнъ приводятся слитно, безъ раздъленія на пашню паханую, перелогь и т. д., такъ что нельзя даже установить сравненія размъровъ пахотныхъ земель этого времени и времени общаго описанія двадцатыхъ годовъ, на которомъ переяславскіе писцы 20-хъ годовъ, какъ и другіе писцы этой эпохи, неизмънно основываются.

Переяславскій уфадъ изобиловаль дворцовыми землями. Извѣстно, что существовали книги дворцовыхъ земель стремянного конюха Одинцова и Н. Матчина 1616 ¹). Дворцовыя земли были, повидимому, описываемы кн. Волконскимъ — общимъ писцомъ 20-хъ годовъ ²).

Изъ позднъйшихъ описаній сохранились вниги по селамъ Андреевскому, Рождественскому и Иркову, составленныя Т. Маракушевымъ и подъячимъ Я. Перфильевымъ въ 1675 и 76 гг.; кромъ того, еще извъстно описаніе Рыбной слободы тъхъ же писцовъ и перепись села Вескова, произведенная въ 1678 г. общими переписчиками уъзда С. Т. Салтыковымъ и подъячимъ Шараповымъ).

22. Пошехонскій увздъ.

Описаній этого увзда за XVI ввить извістно до десяти). Изъ всіхъ этихъ описаній сохранилось въ боліве или меніве полномъ видів только описаніе Троицкой вотчины — погоста Подъяблоннаго), П. Совина, который, кромів Пошехонья, писалъ еще Троицкія вотчины въ Углицкомъ и Білозерскомъ убздахъ.

Описаніе увзда въ XVII въкв шло совершенно обычнымъ порядкомъ; кромв описанія 20-хъ годовъ, начатаго писцомъ Ю. Редриковымъ, и завершеннаго послв его смерти его помощникомъ, подъячимъ Наумовымъ⁷), и переписей 1646 и 1678 гг. ⁸) извъстны по имени писцовъ и нъкоторыя утраченныя дозорныя книги 10-хъ годовъ: Сем. Сытина и подъячаго Сафонова 1614 г. и П. Олябьева и подъячаго Г. Сафонова 1619—20 гг. ⁹).

¹) Өедотов:-Чеховский, Акты Гр. Распр., І, № 106, стр. 370.

²) Влад. Епарх. Вѣд. 1882—1883. Стромилосъ, Александровская слобода ея Успенскій Дѣв. монастырь.

³) Ар. М. Им. Дв., М. О., оп. 38/648, д. №№ 29, 31, 32.

⁴⁾ Ар. М. Им. Дв., М. О., оп. 38/648, д. № 82.

⁵⁾ См. списки писц. книгъ въ названныхъ соч. Милюкова и Дъяконова.

⁶⁾ Писп. кн. М. Г., І, 2, 36-39.

⁷⁾ А. М. Ю., писц. кн. 12576, л. 366 и сл.

⁸) Оп. Док. и Бум. А. М. Ю., I, №№ 2042 и 2043.

⁹⁾ А. М. Ю., п. кв. 12574.

Извъстно также большое количество описаній многочисленныхъ дворцовыхъ земель Пошехонскаго уъзда, отъ которыхъ, къ сожальнію, такъ же какъ и отъ дозора 10-хъ годовъ ничего не сохранилось; всъ эти описанія, составленныя Н. Таракановымъ и подьячимъ Игн. Пигинымъ относились къ 1674—78 гг. 1).

23. Романовскій увадъ.

Среди Романовскихъ внигъ останавливаетъ вниманіе дозоръ Татарскихъ земель 1616 г. Пушкина и Мартемьянова²); есть извістіе и одругихъ, кажется общихъ, дозорныхъ внигахъ 1622/23 гг. А. Шипилова и подъячаго Зиновьева³).

Общее описаніе составлялось очень долго и тянулось до 1640 г. (1); приправочной служила не отміченная въ извістныхъ намъ спискахъ XVI віка (1) книга письма и дозора Ив. Камынина и подъячаго Ив. Ефимова 1592—94 гг. (1). Книга 80-хъ годовъ С. Сумарокова и подъячаго Булгакова (1) обнимаетъ, повидимому, значительную частъ Городского стана, но принадлежитъ, вслідствіе схематичности своей и біздности содержанія, къ наименіве интереснымъ книгамъ этого времени.

24. Ржевскій увадъ.

Единственный намекъ на описаніе обширнаго Ржевскаго увзда въ XVI стольтіи — это извъстіе о книгахъ Андр. Салтыкова съ товарищи 1587/88 гг., обнимавшихъ, какъ кажется, весь увздъ в); платежныя съ этихъ книгъ, т.-е. сокращенные списки ихъ, даны въ качествъ приправочныхъ писцамъ 20-хъ годовъ; возможно, слъдовательно, что подлинники были уже утрачены въ это время в).

Изв'єстій о Ржевскомъ дозор'є 10-хъ годовъ не встр'єчается вовсе. Это явленіе исключительное. Вс'є поздн'єйшія описанія Ржевскаго у'єзда шли обычнымъ порядкомъ и не представляють

¹) Ар. М. Им. Дв., М. О., оп. 38/648, д. № 82.

³) А. М. Ю., п. кн. 375.

³) А. М. Ю., п. кн. 376, л. 839.

⁴⁾ А. М. Ю., п. книги 376, 377.

⁵⁾ См. названныя соч. Милюкова и Дъяконова.

А. М. Ю., п. кн. 376, дл. 182, 370 и т. д. (по всъмъ станамъ убада).

⁷⁾ Оп. Док. и Бум. А. М. Ю., І, № 2106.

⁸) А. М. Ю., п. кн. 833, лл. 200, 463.

⁹) А. М. Ю., п. кн. 834, д. 339.

оригинальныхъ чертъ¹). Изъ описаній дворцовыхъ земель увзда сохранилась въ позднѣйшей копіи XVIII вѣка книга волости Молодого Туда 1670-хт годовъ²).

25. Ростовскій убадъ.

Въ противоположность многимъ своимъ собратьямъ, ростовскіе писцы 1629—32 гг. очень часто приводять извъстія объописаніяхъ XVI стольтія, служившихъ имъ приправочными; между ними есть и очень старинныя. Вотъ ихъ перечень:

Книги Чертенка Заболоцкаго 1500—1501 гг. (Карашская волость³).

Книги А. Лодыгина и В. Гирвева 1558 г. (Вексицкій станъ). Книги П. Колединскаго съ товарищи 1560—63 гг. (Согильскій, Сотемскій станы).

Книги Вас. Басерьгина 1573/74 гг. (Сотемскій ст. 6).

Книги Т. Г. Вельяминова и К. Өедорова 1592/93 гг. (Троицкія вотчины; см. выше Костромскія книги⁷).

Книги кн. Вас. Туренина неизвъстнаго года^в).

Цъликомъ сохранились только Тронцкія книги Вельяминова. Дозоръ 10-хъ годовъ коснулся и Ростовскаго увзда: есть извъстія о дозорныхъ книгахъ С. Игнатьева и подъячаго Дурова 1615 г. 9), и о книгахъ Бартенева и К. Матюшкина 1619/20 гг. 16).

Сохранился дозоръ Троицкихъ вотчинъ 1616 г. Айдара Дубасова¹¹).

Общее описаніе 1629-1632 гг. ¹²) носить нѣкоторые признаки незаконченности; отличительное свойство его содержанія — обиліе судебныхъ дѣлъ, разбираемыхъ писцами.

¹⁾ Оп. Док. и Бум. А. М. Ю., І, №№ 2081-2084.

²⁾ Ар. М. Им. Дв., М. О., оп. 38/648, д. № 71.

³⁾ А. М. Ю., п. кв. 843, лл. 63, 70.

⁴⁾ А. М. Ю., п. кн. 843, л. 242.

⁵⁾ Л. М. Ю., п. кн. 838, л. 2; 840, л. 647; 843, лл. 465, 481.

⁶⁾ А. М. Ю., п. кн. 838, л. 2.

⁷⁾ Писд. кв., М. Г., I, 2, стран. 9-23.

в) Докладная записка о пом. и вотч., Чт. О. П. и Д. Р., 1895, книга 1, стран. 8 сооб. А. П. Барсукова; пъкоторыя изъ перечисленныхъ описаній Ростовскаго у. не упомянуты въ спискахъ Дъяконова и Милюкова.

⁹) Өедотовъ-Чеховский. А. Гр. Расп., I, № 94, стран. 281.

¹⁹⁾ А. М. Ю., п. кн., 838, л. 697.

¹¹⁾ А. М. Ю., п. кн. 498, лл. 45-79.

¹²⁾ Оп. Док. и Бум. А. М. Ю., I, № 2114-2116-

Писцы 80-хъ гг. П. Шетневъ и подъячій Чирвинъ успъли описать только часть Сотемскаго стана и несколько именій Луцкаго стана 1).

Изъ описаній дворцовыхъ земель большой интересъ представляеть писцовая книга села Яковлевскаго-Гарей 1629 г., неизвъстнаго писца.

Ко второй половинъ въка относится описаніе дворцовыхъ земель Ростовскаго у., производившееся въ 1675—1679 гг. стольникомъ Жадовскимъ и подъячимъ М. Антоновымъ: отъ этого описанія дошла до насъ только часть, касающаяся села Яковлевскаго-Гарей, благодаря чему является возможность подвергнуть сравненію хозяйственное состояніе этого села въ 1629 и 1675 гг. Были, однако, и описанія другихъ дворцовыхъ сель уъзда — Великаго, Холма Огарева, Портчья, Климетина²).

26. Рузскій увздъ.

Рузское письмо представляеть мало оригинальных черть. Дошедшее до насъ описаніе Троицких вотчинь 1592/93 гг. А. Загряжскаго и под. Ждана Степанова основывается, въ видъ приправочныхъ, на внигахъ Литвинова-Масальскаго 1568 г. и Пильемова-Сабурова 1569 в). О дозоръ 1610-хъ годовъ, кромъ дозора Троицкихъ вотчинъ, извъстій нътъ (). Общее описаніе 1625—1627 гг., рисующее картину полнаго упадка уъзда, и перепись 1646 г. не возбуждаютъ вопросовъ (). Переписная 1671 г., повидимому, утрачена. Валовое письмо 80-хъ годовъ ограничилось межеваніемъ и описаніемъ нъсколькихъ пригородныхъ пустошей (). Изъ дворцовыхъ описаній Рузскаго утвада есть извъстія о книгахъ Влад. Полтинина 1625/26 гг. (7). Совершенно отдъльно стоитъ небольшая книга оброчныхъ дворцовыхъ пустошей 1663 г. съ обозначеніемъ съемщиковъ и



¹) Оп. Док. и Бум. А. М. Ю., І, № 2134.

²) А. М. Ю. п. кн. 84, лл. 184—335; Ар. М. Им. Дв., М. О., оп. 38/648, д. № 82.

³) Писп. кв. М. Г., I, 655—659; списокъ писп. кн. XVI в. у *Милюкова* въ Спори. вопросахъ.

⁴⁾ А. М. Ю., п. к., 258 дл., 189—200.

⁵⁾ Оп. Док. и Бум. А. М. Ю., І, №№ 2140, 2141, 2144.

⁶⁾ Оп. Док. и Бум. А. М. Ю., І, № 2148.

⁷⁾ Чт. О. И. Др. Р. 1905, № 1, "О пустошахъ Рузскато у.", сообщ. В. Арсеньевъ, стран. 68, 70. Этотъ же писецъ въ то же время составлялъ общее описаніе Воло-коламскаго утада.

величины платимаго оброка¹), письма и мѣры А. П. Окинфова (см. выше Звенигородъ, и ниже Торжокъ, гдѣ сохранились подобныя же книги).

27. Серпуховской увздъ.

Исторія письма этого маленькаго ув'яда, пріютившагося на южной окраинв Замосковья между Московскимъ и Каширскимъ ув'ядами, весьма несложна; поэтому, ограничиваюсь перечнемъ изв'єстныхъ намъ описаній, стоящихъ во взаимной связи.

- 1. Книги кн. Вас. Сем. Фуникова, 1560/61 гг.²).
- 2. Дозорныя Пимена Юшкова, 1616/17 гг. (Окологородный станъ³).

Оба эти утерянныя описанія служили приправочными для писцовъ 1627—1629 гг. О. В. Шушерина и подъячаго Максимова (так же писцы писали Оболенскій утадъ). Письмо 80-хъгодовъ ограничилось посадской выгонной землей и накоторыми церковными землями Окологороднаго стана ().

28. Старицкій увздъ.

Многочисленныя описанія увзда за XVI стольтіе), кажется, вст утрачены; сохранилось только описаніе Троицкихъ вотчинъ 1593/94 гг., основанное, въ качествъ приправочныхъ, на книгахъ Елизарья Стараго 1587/88 гг. 7).

О дозорѣ 10-хъ годовъ извъстій мнѣ не встрѣтилось. Общее описаніе 1624—1626 гг., свидѣтельствующее о полномъ упадкѣ края, проредактировано, видимо, въ нѣкоторомъ безпорядкѣ, съ оттѣнкомъ поспѣшности⁸). Не касаясь переписныхъ, отмѣчу еще, что окончаніе валового письма 80-хъ годовъ послѣдовало тотчасъ же почти за его началомъ: оно продолжалось только съ 1 мая по 10 августа 1686 г.; писцы успѣли довольно много обмежевать, но описали очень немного мѣстностей (въ

¹⁾ Оп. Док. и Бум. А. М. Ю., I, № 2145.

²⁾ А. М. Ю., п. к. 439.

²) А. М. Ю., п. к. 439 л. 45 и въ др. мѣстахъ.

⁴⁾ Оп. Док. и Бум. А. М. Ю., I, № 2463.

в) Оп. Док. и Бум. А. М. Ю., I, № 2476.

⁶⁾ См. списки писц. книгь въ указан. соч. Милюкова.

⁷⁾ Писц. кн. М. Г., I, 2, 404-410.

⁸⁾ Оп. Док. и Бум. А. М. Ю., І, № 2542.

одной Вятской волости), и, видимо, это бѣдное и мало интересное описаніе имѣло только второстепенное, сужебное значеніе при межеваніи 1).

29. Суздальскій увздъ.

Общее описаніе Суздальскаго увзда XVII вѣка М. М. Трусова и дьяка Витовтова, относящееся къ 1628—1635 гг., основано, въ качествѣ приправочныхъ, на описаніяхъ предыдущаго стольтія:

- 1. Тучка Ряполовскаго, 1574—1575 гг. (ст. Стародубъ-Ряподовскій ^а).
 - 2. Кн. Г. Звенигородскаго, 1579 г. (Опольскій станъ³).

Остальныя изв'єстныя по имени писцовъ или въ отрывкахъ довольно многочисленныя описанія XVI в'єка въ книгахъ Трусова и Витовтова не упоминаются, не исключая сохранившейся книги Троицкихъ вотчинъ Я. Вельяминова 1).

Изъ дозорныхъ 10-хъ годовъ извъстны книги нъкоторыхъ Троицкихъ вотчинъ Айдара Дубасова 1616 г. (С. Татарово, Стародубо-Ряполовскаго стана⁵), книги Ю. Ловчикова и В. Мартемьянова⁶) и книги И. Наумова 1619/20 года⁵).

Переписныя 1646 г. содержать данныя объ огромныхъ дворцовыхъ волостяхъ увзда⁷).

Въ 80-хъ годахъ было описано всего только около 10 служилыхъ и монастырскихъ вотчинъ Опольскаго стана⁸).

Отдёльныя дворцовыя описанія XVII вёка сохранились въ очень небольшомъ количествё; извёстно, что существовали описанія слободы Рёшмы и Глумовской волости (Як. Кондырева 1631—1633 гг.). Ко второй половинё вёка (1673—1676 гг.) относились книги Глумовской, Лопатницкой волостей и слободы Рёшмы Як. Нелединскаго и под. Кудрявцева³).

¹⁾ Оп. Док. н Бум. А. М. Ю., І, № 2545.

²) A. M. W., n. k., 11320, z. 1128.

³) А. М. Ю., п. к., 11317, д. 341.

⁴) Писп. кн. М. Г., I, 1, 859—872.

⁵⁾ А. М. Ю., п. к. 498, дл. 262—285.

⁶⁾ Осдотовъ-Чеховский. Акты гр. расправы, І, № 99, стран. 316 (не сохранилась).

⁷⁾ Оп. Бум. и Док. А. М. Ю., I, №№ 2564—2566.

^{*)} Оп. Бум. и Док. А. М. Ю., І, № 2572.

⁹) А. М. Им. Дв., Моск. От., оп. 38/648, № 82; А. М. Ю., переп. книга 465; столбець Разр. Приказа, Моск. стола № 503, л. 307, о нѣкоторыхъ другихъ книгахъ дворцовыхъ селъ Суздальскаго уѣзда, см. Лаппо-Данилевскаго, Организація прям. облож., стран. 165, примѣч.

30. Тверской увздъ.

Общая характеристика интересныхъ и въ высшей степени цѣнныхъ Тверскихъ книгъ XVI вѣка, сохранившихся въ числѣ трехъ, а также разработка ихъ уже сдъланы И.И.Лаппо¹), а потому, отсылая читателя въ первымъ страницамъ работы названнаго изследователя, перехожу къ дальнейшему изложенію. Самая древняя изъ дошедшихъ до насъ Тверскихъ книгъ XVI века — книга И. П. Заболоцкаго 1540 г. 2), равно какъ утраченное описаніе князя Меркулья Щербатова 1588—89 гг. 3), коснувшееся, видимо, всего увзда, служили основными приправочными книгами при составлени общаго описания 1627—1630 гг. О. Игнатьева и под. Т. Степанова⁴). Тверской увздъ принадлежить къ числу очень немногихъ, по которымъ въ болве или менъе полномъ объемъ сохранился дозоръ 10-хъ годовъ въ книгахъ Г. Коледенскаго и подъячаго О. Посникова 1615 г., что позволяеть установить сравнение между хозяйственнымъ состояніемъ увзда непосредственно послів смуты и въ 20-хъ годахъ).

Переписи 1646 г. по увзду (за исключеніемъ города) не сохранилось.

За 1678 годъ имћемъ 2 переписныхъ книги Чирикова и под. Андреева и стольника Исленьева). Отношение между объими книгами выясняется изъ предисловія къ книгѣ Исленьева: послѣдній смѣнилъ Чирикова, отозваннаго, повидимому, вслѣдствіе обвиненій въ недобросовѣстномъ отношеніи къ дѣлу, и окончилъ перепись уѣзда.

Валовое письмо 1684—1686 гг. выразилось въ описаніи нѣкоторой части Суземскаго стана⁷). Въ книгѣ этого времени всѣ данныя о пашнѣ почти тождественны съ данными письма 1627—1630 гг.: это лишній разъ указываеть на то, что главною цѣлью писцовъ было не хозяйственное описаніе, а межеваніе.

Къперечисленнымъ описаніямъ следуеть для полноты прибавить книгу дворцовыхъ сель писцовъ Изъединова и Бишева 1647 г. 8).

¹⁾ Тверской увадъ, Чт. О. И. и Д. Р. 1894 и отдельно.

²⁾ Писп. кн. М. Г., І, 2, 40-140.

^в) А. М. Ю., п. к., 874, лл. 14, 226, 230, 235; 875 л. 318.

⁴⁾ Оп. Док. и Бум. А. М. Ю., I, № 2598—2602, эти же писцы составили описанія нѣкоторыхъ мѣстностей Бѣжецкаго уѣзда; см. выше, страв. 40.

⁵⁾ Оп. Б. и Д. А. М. Ю., І, № 2579.

⁹⁾ Оп. Док. и Бум. А. М. Ю., І, №№ 2608 и 2609.

⁷⁾ Оп. Док. и Бум. А. М. Ю., І, № 2611.

^{*)} Оп. Док. и Бум. А. М. Ю., І, № 2607.

31. Новоторискій увздъ.

Письмо этого увзда XVII въка не стоитъ въ видимой связи съ описаніями предыдущей эпохи; да и самыя эти описанія намъ очень мало извъстны¹), общее описаніе увзда относится къ 1626 г.; перепись 1678 г. не сохранилась²).

Особнякомъ стоять два небольшихъ описанія:

- а) описаніе порозжихъ дворцовыхъ пустошей, отдаваемыхъ на оброкъ, 1668 г.³);
- в) перепись корель, поселенныхъ на дворцовыхъ земляхъ $1668 \, {\rm r.}^4$).

82. Углицкій увадъ.

Совершенно обратное тому, что замѣчается въ Новоторжскомъ уѣздѣ, мы видимъ въ уѣздѣ Углицкомъ. Какъ въ книгахъ 20-хъ годовъ XVII вѣка, такъ даже и въ Троицкихъ книгахъ 1592—1594 гг. безпрестанно упоминаются тѣ книги, которыя служили въ этихъ случаяхъ приправочными. Для книгъ 1592—94 гг. въ такой роли выступаютъ очень старинныя книги Бутурлина. 1636—37 г. и книги В. Стараго 1573—74 г. 5). Для книгъ 20-хъ годовъ— основная приправочная книга — книга кн. Д. Г. Бѣльскаго 1595—97 гг. 6). Въ 10-хъ годахъ извѣстны дозоры Троицкихъ вотчинъ 1614 г. — Воейкова и 1616 г. — Айдара Дубасова 7); затѣмъ, утраченныя, къ сожалѣнію, книги Н. Ө. Панина и под. Н. Петрова 1616—1620 гг. 8). Общее описаніе 1629—30 гг. Северьяна Давыдова и под. О. Трофимова принадлежить къ числу немногихъ описаній этого времени, которыя изданы и потому легко доступны 6).

Памятники объихъ переписей, видимо, утрачены. Валовое письмо ограничилось описаніями нъсколькихъ отдёльныхъ участковъ земли, преимущественно пустыхъ 10).

¹⁾ Одно описаніе приводить *Милюков*ь, одно Дьяконовь; оба относятся къ къ 1587—88 гг.

²⁾ Оп. Док. и Бум. А. М. Ю., I, №№ 2637 и 2637.

^{*)} А. М. Ю., п. к. 11462, дл. 39—118.

⁴⁾ А. М. Ю., п. к. 11461, дл. 1—14.

Б) Писц. кв. М. Г., І, 2 стран. 34; книги 1592—94 занимають стран. 24—38.

⁶⁾ Углицкія писцовыя книги, изданныя *Липинск*има, Временникъ Демидовскаго Лицея, томы 41—46.

⁷⁾ A. M. 10., n. k. 498, az. 1-36.

^{8,} Г. К. Э., по Угличу №№ 12889/56, 12895/62.

⁹⁾ Врем. Дем. Лицея тт. 41—46.

¹⁰⁾ Оп. Док. н Бум. А. М. Ю., I, №№ 2716 н 2717.

33. Устюженскій увадъ.

Въ очень близкой связи съ Углицкимъ стоитъ увздъ Устюженскій, долгое время составлявшій съ нимъ одно цівлое; всівописанія XVI віжа и описаніе 20-хъ годовъ XVII віжа составлялись одними и тіми же писцами і). Переписныхъ книгъ не сохранилось.

Книга 80-хъ годовъ О. Я. Уварова и под. Зота Провофьева содержить описаніе довольно многихъ, но не всъхъ, имъній Хрепелевской волости и Новосередецкаго стана²).

По Хрепелевской волости, бывшей дворцовой, розданной послъсмуты служилымълюдямъ, имѣемъ 2 указанія на дозоръ 10-хъгодовъ: 1) 1616 г. — Ө. Беречинскаго и под. Н. Чашникова, книги названы, отдѣльными", и могуть, вслѣдствіе этого, указывать на время перехода волости изъ разряда дворцовыхъ въ составъслужилыхъ земель, и 2) — Д. Маклакова и под. Т. Степанова 1617 г. 3).

34. Шуйскій увадъ.

Описаніе небольшого Шуйскаго увзда шло въ XVII въкъ, безъ всякихъ отклоненій отъ общихъ правилъ). На описанія XVI въка ссылокъ нътъ. Дозоръ послё смуты билъ произведенъ Ив. Наумовымъ и подъячими Лужкинымъ и Хватовымъ въ 1619—20 г. в). Письмо 80-хъ годовъ ограничилось очень небольшимъ количествомъ имъній.

35. Юрьево-Польскій увздъ.

Описанія Юрьевскаго увзда отличаются нівоторыми особенностями, касающимися первой половины XVII вівка, которым необходимо отмітить. Прежде всего къ Юрьевскому увзду тянули въ это время два сіверных стана Владимирскаго увзда — Боголюбовскій и Опольскій. Затімь, такъ же какъ во Владимирскомъ увзді, общее описаніе увзда, дошедшее до насъ, относится къ гораздо боліве позднему времени, нежели описанія другихъ увздовъ, и совершено было въ 1645—1650 гг.

А. М. Ю., писд. кн. 901: книги Сев. Давыдова и под. Ос. Трофимова, см. выше, Угличъ.

²⁾ А. М. Ю., писц. кн. 902.

³⁾ A. M. IO., 901, x. 287.

⁴⁾ Оп. Док. и Бум. А. М. Ю., І, №№ 2889—2900.

⁵⁾ А. М. Ю., писц. кн. 11329.

Относительно Владимирскаго убзда можно, какъ мы видъли, думать, что описание было начато въ обычное время, то-есть въ 20-хъ годахъ, но затемъ прервано по неизвестнымъ намъ причинамъ. Для Юрьевскаго увзда двло обстоить иначе и представляется совершенно яснымъ изъ следующаго предисловія къ внигамъ вн. Шехонскаго: "159 г. октября въ 1 день думному дьяку Ө. Елизарову да Ив. Владычкину да Мартемьяну Бредихину... вниги подали вн. Гр. Шехонскій да подъячій П. Васильевъ. Въ прошломъ во 136 и во 137 г. посыланы въ Юрьевской Польскаго увздъ писцы О. Скрябинъ съ товарищи для письма и мъры и межеванья... И тъ Юрьевскія книги Польскаго, письма и мъры О. Скрябина съ товарищи, по челобитью Юрьева Польскаго дворянь и дътей боярских из помъстнаго приказу взяты для сыеку въ челобитный приказъ и тъмъ книгамъ по государеву указу върить не велено... А во 154 г. Юрьевской утадъ Польскаго за пом'вщики и за вотчинники и за патріархомъ и за монастыри велено писать и мёрить и межевать вновь писцамъ вн. Григорію Шехонскому и подъячему П. Васильеву" 1)... Такимъ образомъ, первое описаніе Юрьевскаго увзда было признано недвиствительнымъ. Книги Скрябина были, правда, даны Щехонскому, не не для "приправки", какъ въ другихъ мъстахъ, а только для оріентировки на м'вств, "для въдома сель и деревень и пустошей 2). По составлени новаго описания книги Скрябина (по утзду) были, повидимому, уничтожены: по крайней мъръ, до нашего времени дошла только та часть ихъ, которая содержить описанія Юрьевскаго посада.

Въ остальномъ описаніе Юрьевскаго увзда не представляетъ ничего оригинальнаго. Въ 1592—93 годахъ были описаны Троицків вотчины⁴), къ 1614 г. относится дозоръ В. Кирикръйскаго⁵), который коснулся также и сосъднихъ 2 становъ Владимирскаго уъзда. Въ 1619—21 годахъ происходилъ дозоръ Ө. Арцыбашева и подъячаго К. Нъмцова⁶). Въ 80-хъ годахъ описаніе ограничилось только 4 селами, принадлежавшими Троицкому монастырю.

¹⁾ А. М. Ю., писц. кн. 915, д. 1.

²⁾ А. М. Ю., писц. кн. 915, д. 650.

³⁾ Оп. Док. и Бум. А. М. Ю., I, № 2910.

⁴⁾ Писц. кн. М. Г., I, 851—856.

в) Осдотовъ-Чеховский, Акты Гр. Расправы I, № 96, стран. 291.

А. М. Ю., писц. кн. 915, л. 48, л. 61; изъ Г. К. Э. по Владимиру, №№ 123/1900, 125/1902, 129/1906 видно, что тъ же доворщики писали и Боголюбовскій, а следовательно, въроятно, и Опольскій станы Владимирскаго утяда.

86. Юрьевециій утадъ.

Описанія Юрьевецкаго увзда представляются очень неопределенными, во первыхъ, потому, что большая часть уезда до конца XVII въка принадлежала къ дворцовымъ землямъ, во вторыхъ, потому, что изъ многихъ описаній и переписей этой мъстности сохранились только очень ранняя перепись Куловской волости 1626 г., небольшая часть переписи 1646 г. по дворцовой Коряковской волости, перепись 1678 г. также по одной волости — Городецкой и, наконецъ, описание 1685 — 86 годовъ трехъ монастырскихъ вотчинъ, разбросанныхъ въ разныхъ частяхъ увзда¹). Намъ известны еще, правда, только по имени, нъсколько дворцовыхъ книгъ, по времени относящихся къ тъмъ двумъ срокамъ, къ которымъ можно пріурочивать описанія дворцовыхъ земель: въ 1621-1627 гг. относятся 3 описанія Городецкой волости И. Самарина, С. Голенищева и Андр. Усова; последнему писцу принадлежать также описанія волостей Березницкой и Коряковской; въ 1667 г. переписана вновь Городецкая волость А. Шепелевымъ, въ 1671—1673 гг. описана та же волость П. Лопухинымъ и В. Аничковымъ, и волости Елнацкая, Ячменская, Заборская, Березницкая и Коряковская — И. Желябужскимъ и подъячимъ А. Рыбинскимъ. Наконецъ, Городецкая волость еще разъ описывалась въ 1680-1684 гг. А. Давыдовымъ2).

37. Ярославскій увздъ.

Схема описаній увзда въ XVII въкъ представляется въ слъдующемъ видъ:

- 1593/94 г. описаніе Троицкихъ вотчинъ Т. Вельяминова и под. Казакова³).
- 1614/15 г. описаніе дворцовых в сель Брейтова и Черкасова, И. Жохова и Ерм. Мясовдова⁴).
- 1616 г. дозоръ Троицкихъ вотчинъ А. Дубасова ⁵).
- 1616 г. дозоръ Игрицкой волости и Служняго стапа, Ө. Хрипунова и подъячаго М. Лужина⁶).

¹) Оп. Док. и Бум. А. М. Ю., І, №№ 2901—2905.

²⁾ Арх. М. Им. Дв., Моск. Отд., оп. 38/648, д. № 82.

³) Писц. кн. М. Г., I, 2, 1—8.

⁴⁾ А. М. Им. Дв., Моск. Отд., оп. 38/648—д. №№ 24 и 82.

^в) А. М. Ю., писц. кн. 498, лл. 80—102.

⁶⁾ А. М. Ю., писц. кн. 545, л. 191; Г. К. Э. по Ярославлю № 39/14797.

1619/20 г. — дозоръ А. Вельяминова и подъячаго Ерм. Кашина (волости Черемха, Бдомская, Пажецкая и, въроятно, другія) 1).

Изъ всёхъ этихъ книгъ сохранились только книги Троицкихъ вотчинъ 1593—94 и 1616 гг.

1627—1638 гг.—а) описаніе М.Т. Хлопова, который работалт въ Заволжской половинь увзда, а также въ стань Верховскомъ, лежавшемъ на обоихъ берегахъ Волги и по рр. Сити и Мологь; б) описаніе Головина, работавшаго въ южной половинь увзда. Изъ книгъ Хлопова утрачено, къ сожальнію, весьма важное описаніе становъ Верховского и Служня²). Изъ описаній XVI выка писцы ссылаются, какъ на приправочныя, на книги Огарева "съ товарищи" неизвыстнаго времени³). Переписи 1646 и 1678 дошли въ полномъ видь. Валовое письмо 1685—86 гг. коснулось только части Городского стана, расположеннаго противъ Ярославля за Волгой, и ныкоторыхъ городскихъ земель⁴).

Въ заключение следуетъ упомянуть о целомъ ряде описаний корельскихъ селений, которыми богата вторая половина века. Корельския поселения основались въ уездахъ Ярославскомъ, Новоторжскомъ, Углицкомъ и Бежецкомъ. Особенно кучно засели корелы въ смежныхъ местностяхъ последнихъ 3 уездовъ. Памятниками этого заселения служитъ рядъ писцовыхъ книгъ, составлявшихся одновременно съ возникновениемъ и ростомъ корельскихъ селений. Это книги:

- 1) О. Аксакова, 1665 г.
- 2) О. Н. Лихарева и подъячаго Ф. Космынина, до 1668 г.
- 3) Д. Г. Тютчева и подъячаго В. Второва, 1668 г.
- 4) Вас. Хорошева и подъячаго Ив. Павлова, 1676—78 гг.
- 5) А. Резанова, 1682 г.
- 6) Путнаго ключника А. Ф. Елякова и подъячаго Болтунова, 1698 г.⁵).

Одною изъ особенностей письма корельскихъ селеній является то, что нівкоторые, по крайней мірів, писцы были отправляемы изъ приказа тайныхъ дівль ().

¹⁾ А. М. Ю., писд. кн. 545, лл. 399, 758.

²⁾ Оп. Док. и Бум. А. М. Ю., I, №№ 2938—2944.

³) А. М. Ю., писд. кн. 549, л. 486.

⁴) Оп. Док. и Бум. А. М. Ю., I, MM 2960, 2962, 2964, 2965.

⁵) Ар. М. Им. Дв., М. О., оп. 38/648, д. № 24, дл. 1—32, 35-273, 342—352, 386—485.

⁶⁾ А. М. Им. Дв., Моск. Отд., оп. 38/648, д. № 24, д. 479.

Подводя итоги однообразному и утомительнному обзору описаній и переписей Замосковнаго края, который я счелъ необходимымъ предпослать дальнъйшему изследованію, можно, кажется мне, притти къ некоторымъ общимъ излагаемымъ ниже выводамъ.

1. Описанія и переписи пріурочиваются въ нѣсколькимъ опредѣленнымъ моментамъ изучаемой эпохи; какъ тѣ, такъ и другія стоятъ, обыкновенно, въ тѣсной связи съ финансовой политикой, которой слѣдовало въ данный моментъ правительство. Въ исходѣ XVI вѣка, — въ 1592—1594 гг., предпринимается общее описаніе Троицкихъ вотчинъ, составляющее, можетъ-быть, понытку выполнить "большую земельную опись, которая должна была измѣнить основанія не только податного обложенія, но и землевладѣльческихъ поземельныхъ доходовъ"; — мысль о такомъ новомъ систематическомъ описаніи, повидимому, занимала въ то время московскія правительственныя сферы¹).

Въ 10-хъ годахъ былъ составленъ цѣлый рядъ описаній,— "дозоровъ", нерѣдко по нѣскольку для каждой мѣстности. Наиболѣе раннія относятся къ 1612—1614 гг.; наиболѣе систематическій дозоръ былъ произведенъ въ 1619—20 гг., когда дозорщики, съ цѣлію опредѣлить степень опустошенія, были отправлены почти во всѣ уѣзды государства²).

Общее описаніе 20-хъ годовъ, предпринятое для опредѣленія платежных способностей страны, видимо, происходило въ два пріема, а можеть-быть, по містамь, и послідовательно два раза, одинъ за другимъ. Въ некоторыхъ уездахъ, напр. въ Московскомъ (Колтовской, Кологривовъ), Звенигородскомъ, Клинскомъ, описаніе происходило въ 1622-1625 гг.; въ другихъ, и такихъ увздовъ большинство, оно относится къ 1627—1630 и даже более позднимъ годамъ. Въ Московскомъ уезде (южная часть) есть указанія, что описанію конца 20-хъ годовъ предшествовало болъе раннее, сгоръвшее въ пожаръ 1626 г. Очень въроятно, что не будь этого пожара, мы имъли бы гораздо болъе описаній первой половины 20-хъ годовъ, которыя сделали бы ненужными новыя, предпринятыя после 1626 г. Какъ исключеніе, общія описанія Владимирскаго и Юрьевскаго увздовъ относятся къ 40-мъ годамъ; причиной такого запозданія для Юрьевскаго, по крайней мфрф, уфзда является неисправность

Таночевскій, Происхожденіе крѣпостного права. "Русская Мысль" 1885 г., № 10, стран. 13.

²) С. Г. Г. и Д., III, № 47.

и отмъна поэтому первыхъ Юрьевскихъ книгъ конца 20-хъ годовъ. Къ общему письму 20-хъ годовъ слъдуетъ причислить многочисленныя описанія дворцовыхъ земель, производившіяся, по большей части, или въ концъ тѣхъ же 20-хъ, или же въ началѣ 30-хъ годовъ. Весьма въроятно, что въ этотъ моментъ были описаны всѣ дворцовыя земли въ силу тѣхъ же причинъ, какія вызвали описаніе земель служилыхъ и монастырскихъ. Наконецъ, къ описаніямъ 20-хъ годовъ примыкаютъ нъкоторыя отдъльныя книги, регистрирующія земли, успъвшія изъ пустыхъ обратиться въ культурныя послѣ общаго письма. Сюда относятся, напримѣръ, Московскія книги Уварова, Непейцына и второе письмо Загряжскаго по Переяславскому уѣзду.

Въ 1646 г. возникаетъ новый типъ описанія— перепись, что объясняется измѣненіемъ единицы обложенія. Особенностью книгъ 1646 г. было то, что въ очень многихъ уѣздахъ тѣми же писцами, посланными изъ помѣстнаго приказа, одновременно описывались частныя и дворцовыя земли.

Необходимость новой регистраціи населенія, вызванная новыми авленіями въ податномъ обложеніи, была причиной второй переписи 1678 г.

Почти одновременно съ этой переписью, между 1673 и 1680 годомъ, производилось второе въ теченіе стольтія описаніе дворцовыхъ земель. Причины, непосредственно вызвавшія это описаніе, остаются однако неясными.

Писцовыя вниги 1680—1686 гг., представляють довольно жалкіе результаты попытовъ осуществить второе валовое письмо, долженствовавшее замѣнить сильно устарѣвшія вниги 20-хъ годовъ. Всѣ относящіяся въ этой эпохѣ книги не велики и являются частичнымъ, неполнымъ описаніемъ той мѣстности, въ воторой онѣ относятся.

Сверхъ перечисленныхъ остаются очень немногія описанія и переписи частичнаго характера, относящіяся по большей части ко второй половинь стольтія.

Всё описанія служилых в монастырских земель въ Замосковномъ край предпринимались изъ помістнаго приказа; описанія дворцовых вемель — изъ приказа Большого Дворца за исключеніемъ переписи 1646 г., ведшейся изъ помістнаго приказа и ніжоторыхъ описаній корельскихъ селеній дворцовыхъ волостей Ярославскаго, Біжецкаго, Новоторжскаго и Углицкаго убздовъ, которыя были предприняты изъ приказа тайныхъ дёлъ. Какъ рідкое исключеніе слідуетъ отмітить



перепись Звенигородскихъ вотчинъ Б.И.Морозова изъ приказа холопья суда.

2. Изъ всей этой массы писцовыхъ книгъ сохранилось далеко не все. Большинство дозорныхъ книгъ 10-хъ годовъ, равно какъ и писцовыхъ болъе ранняго времени, сгоръли въ пожаръ 3 мая 1626 г. 1).

Поэтому, памятники дозора 10-хъ годовъ сохранились только въ видъ исключеній (напр. Боровскъ, Галичъ, Тверь). Часто данныя этого времени встръчаются только въ выдержкахъ, находимыхъ въ другихъ книгахъ (это особенно часто бываетъ съ дозорными книгами Троицкихъ вотчинъ 1612—1616 годовъ).

Общее письмо 20-хъ годовъ, благодаря обширнымъ работамъ, предпринятымъ для его возстановленія послѣ пожара 1626 года, сохранилось почти полностью, — наиболѣе значительнымъ пробѣломъ является отсутствіе описаній нѣкоторыхъ становъ и волостей Бѣжецкаго и Ярославскаго уѣздовъ. Почти то же можно сказать о переписи 1678 года; гораздо болѣе пробѣловъ въ переписныхъ 1646 года и писцовыхъ 80-хъ годовъ. По довольно многимъ уѣздамъ переписныя 1646 года остаются неизвѣстными; мало слѣдовъ сохранилось и отъ попытовъ валового письма 1680—1684 годовъ; очень вѣроятно, что и описаніями частей уѣздовъ, сдѣланными въ 1684—1686 годахъ, мы располагаемъ далеко не въ томъ количествѣ, какое было налицо послѣ окончанія работь въ 1686 году.

Что касается описанія дворцовыхъ земель 20—30-хъ и 70-хъ годовъ, то отъ обоихъ остались лишь очень незначительные отрывки. Роковое, повидимому, значеніе имѣли въ этомъ случав два обстоятельства: во первыхъ, пожаръ Москвы 1737 года, послв котораго часть книгъ пришлось возстанавливать по копіямъ, вытребованнымъ изъ волостей, и, во вторыхъ, разсылка по намъстничествамъ многихъ книгъ, еще хранившихся въ дворцовомъ архивв, послв введенія губернскихъ учрежденій при Екатеринв²). Весьма ввроятно, конечно, что часть утерянныхъ описаній и переписей какъ дворцовыхъ, такъ и частныхъ земель еще будетъ со временемъ найдена и пополнить имѣющійся въ нашемъ распоряженіи богатый запасъ описаній XVII вѣка.

3. Всё почти описанія, какъ XVII вёка, такъ и болёе ранняго времени, стоять въ преемственной связи одно съ другимъ,

¹⁾ Неволинъ держится такого же мивнія (Собр. соч., VI, стран. 175).

²⁾ Ар. М. Им. Дв., М. О., оп. 38/648, д. № 82.

вслъдствіе того, что писецъ и переписчикъ пользовались обыкновенно, при своей работъ, послъднимъ по времени или же ближайшимъ изъ имъвшихся налицо описаній. Такъ, дозорщики 10-хъ годовъ имъли въ своихъ рукахъ описанія 70, 80 и 90-хъ годовъ XVI въка, писцы 20-хъ годовъ пользовались, въ качествъ приправочныхъ, тъми же книгами XVI въка, а также дозоромъ 10-хъ годовъ, тамъ, гдъ этотъ послъдній сохранился. Лишь въ ръдкихъ случаяхъ, напр. въ Звенигородскомъ или Тверскомъ уъздахъ, приправочными для писцовъ XVII въка служили книги 1540-хъ и 1560-хъ годовъ. Въ свою очередь, книги 20-хъ годовъ служили приправочными (хотя терминъ этотъ въ концъ стольтія уже не встръчается) для книгъ 80-хъ годовъ; ими же для оріентировки на мъстъ пользовались и первые переписчики 1646 года.

4. Обзоръ исторіи хозяйственныхъ описаній опредѣляетъ моменты, на которыхъ можно остановиться при изученіи экономической исторіи избранной эпохи. Исходнымъ моментомъ и въ то же время почвой для сравненія можетъ служить конецъ XVI столѣтія, отъ котораго остались отдѣльныя описанія различныхъ мѣстностей и систематическій дозоръ Троицкихъ вотчинъ 1592—1594 годовъ.

Следующій моменть — 20-е и 30-е годы XVII века, когда возможно воспользоваться общими описаніями почти всей государственной территоріи. Наконець, 3-мъ и последнимъ моментомъ являются 80-е годы (а для дворцовыхъ земель 70-е), когда, за неименіемъ полнаго систематическаго описанія государства, возможно устанавливать наблюденіе только по некоторымъ отдельнымъ местностямъ уездовъ. Вспомогательными моментами могуть служить 10-е годы въ техъ случаяхъ, когда сохранились дозорныя книги этого времени, и затемъ время переписей 1646 и 1678 годовъ, позволяющихъ подвергать изследованію те вопросы, которые стоять въ связи съ исторіей населенія.

III.

Приступая въ изследованію конкретныхъ условій, при которыхъ возникали и составлялись памятники, содержащіе хозяйственныя описанія и переписи XVII века, надо прежде всего заметить, что здесь не можеть быть речи объ однообразныхъ и общихъ условіяхъ для всей эпохи, для всякаго рода описаній и переписей. Ближайшая цель, которая имелась въ виду

въ извъстный моменть, опредъляла эти условія. Дозорщикъ 10-хъ годовъ, изслъдовавшій степень разоренія мъстности, не могъ дъйствовать вполнъ одинаково съ писцомъ 20-хъ годовъ, основною задачею котораго было "класть въ живущее" дворы сельскаго населенія; не могли не отличаться особенностями, имъ однимъ присущими, и дъйствія валового писца 80-хъ годовъ, главною цълію котораго было размежеваніе спорныхъ земель; наконецъ, особыми свойствами отличались пріемы переписчиковъ, ведшихъ подворную перепись населенія.

Впрочемъ, особенности пріемовъ дозорщиковъ первыхъ годовъ послів смуты едва ли можно опреділить съ полной ясностью: ужъ очень мало сохранилось отъ этого времени книгъ, по крайней мірт, по изслідуемому краю; да и содержаніемъ эти книги, чаще всего констатирующія полный хозяйственный упадокъ містности, невольно, если можно такъ сказать, скудніве другихъ. Въ общемъ наша характеристика должна основываться на результатахъ дізтельности писцовъ 20-хъ и 80-хъ годовъ и переписчиковъ обізихъ переписей. Говоря объ условіяхъ возникновенія писцовыхъ и переписныхъ книгъ, придется во многихъ случаяхъ дізлать различіе между всізми этими описаніями, такъ какъ ихъ далеко не всегда возможно ставить на одинъ планъ.

Всякое описаніе производилось особой комиссіей, состоявшей изъ писца или переписчика, иногда, хотя рѣдко, съ товарищемъ, и старшаго подъячаго съ цѣлой канцеляріей молодыхъ подъячихъ, несшихъ на себѣ всю работу по письмоводству.

Въ 20-хъ годахъ нормальнымъ писцовымъ участкомъ является увздъ; только особенно большіе изъ Замосковныхъ увздовъ, напримвръ столичный, Костромской, Ярославскій, Владимирскій и т. п., составляли 2 и болве участковъ. Съ другой стороны, нвкоторые мелкіе увзды присоединялись къ сосванимъ; такъ было, напр., съ Верейскимъ увздомъ, составившимъ вместе съ Можайскимъ одинъ писцовый участокъ. Величина переписного участка, въ среднемъ, также увздъ. Разделеніе увзда на 2 и болве переписныхъ участковъ — явленіе несравненно болве редкое, нежели при письме 20-хъ годовъ; наоборотъ, писцовые участки 80-хъ годовъ были значительно меньше по размерамъ и обыкновенно ограничивались предълами стана или волости, изредка доходя до двухъ или трехъ становъ.

Благодаря тому, что хозяйственныя описанія, переписи и, наконець, отдільныя межеванія производились часто, очень рано, еще въ XVI столітів, выработался особый типъ спеціа-

листа-писца, удержавшійся до конца XVII вѣка. Приводя приивры Никиты Беклемишева, занимавшагося писцовымъ дъломъ въ различныхъ увздахъ между 1597 и 1648 годами, А. С. Лаппо-Данилевскій напрасно думаеть, что подобнаго рода случаи бывали лишь изръдка 1). Н. Беклемишевъ выдается только долголетіемъ своей деятельности, но примеровъ писцовъ-спеціалестовъ можно привести не мало. Вотъ несколько такихъ примъровъ 3): Д. П. Свъчниъ дълалъ въ 1620 году дозоръ Одоевскаго и Чернскаго увздовъ, а въ 1627-1630 гг. описалъ весь Бъжецкій утадъ 3). А. Загряжскій описаль въ 1627—28 гг. весь Дмитровскій увздъ, а въ 1629-30 гг. описаль значительную часть соседняго Переяславскаго). Серг. Оед. Аксаковъ совершиль цвлый рядь частныхь описаній и межеваній въ увздахъ Клинскомъ, Рузскомъ, Московскомъ, Переяславскомъ и Коломенскомъ между 1668 и 1683 гг. 5). Степ. Тим. Владычкинъ переписываль Чухлому въ 1678 г. и межеваль и писаль Нежегородскій увздъ въ 80-хъ гг. ⁶) Арт. Г. Жадовскій описываль Коломенскія дворцовыя вотчины въ 70-хъ годахъ и работаль въ 80-хъ годахъ въ Московскомъ, Шуйскомъ и Дмитровскомъ увадахъ7). Писца Я. Нелединскаго находимъ въ 1674—1676 гг. въ Суздальскомъ уфздф за описаніемъ дворцовыхъ земель, а немного позднее въ качестве писца и межевщика Московскаго увзда⁸). Д. Г. Тютчевъ описывалъ въ 1668 г. Корельскія дворцовыя волости, въ 1678 г. переписываль Бъжецкій увядь, а въ промежуткъ, въ 1673 г., межевалъ подмосковныя села⁹).

То, что сказано о писцахъ и переписчивахъ, съ полнымъ основаніемъ можетъ быть повторено относительно старшихъ подъячихъ, сопровождавшихъ писца. Эти подъячіе, обывновенно

¹⁾ Организація прямого обложенія, стран. 194.

³) Примъры писдовъ-спеціалистовъ XVI въка см. также въ статьъ Н. А. Рожекова "Къ вопросу о степени достовърности писдовыхъ книгъ". Труды Арх. Ком. Моск. Арх. Общ., I, вып. 2, стран. 189.

³) Оп. Бум. и Док. А. М. Ю., І, №№ 93—95, 1901, 2796.

^{*)} Тамъ же, №№ 635—639, 1981, 19, 82.

⁸) Он. Док. и Бум. А. М. Ю., I, №№ 642—644, 1019, 1404, 1407—1416, 1418, 1420—27, 1429, 1430, 1432—35, 1438, 1440, 1441, 1445, 1467, 1473, 1496, 1516, 1519, 1522, 2012—2014, 2146.

⁵) Тамъ же, №№ 1718, 1719, 1722, 1724, 2884, 2885.

⁷⁾ Тамъ же, №№ 649, 650, 1469, 2897, 2898. Арх. М. И. Дв., М. О., оп. 38/548, 1. 82.

⁷ Тамъ же, № 1501; Арх. М. И. Дв., М. О., оп. 38/648, д. № 82.

[&]quot;) Тамъ же, №№ 97, 1428; Арх. М. И. Дв., М. О. оп. 38/648, д. № 24.

состоявшіе, какъ совершенно върно указаль А. С. Лаппо-Данилевскій, при приказів, изъ котораго высылался писець 1), были такими же спеціалистами писцоваго, переписного и межевого дъла. Такъ, напримъръ, подъячій Алексей Берестовъ состояль при дозоръ Вологодскаго ужива въ 1615 г., а поздиже вывств съ писцомъ Неплюевымъ описывалъ Верейскій и Можайскій увады²). Яковъ Гнввашевъ участвоваль въ дозорв Бежецкаго увада въ 1676 г. и въ описаніяхъ Курмышскаго увада, съ одной стороны, и Обонежской пятины, съдругой, въ 20-хъ годахъ3). Подъячій приказа Большого Дворца Василій Арбеневъ участвоваль вивств съ писцомъ Отяевымъ въ описания дворцовыхъ вотчинъ Московскаго увзда въ 1631-1633 гг., а сорокъ леть спустя въ 1674-1676 гг. помогалъ Арт. Жадовскому описывать Коломенскія дворцовыя села (). Среди подобныхъ спеціалистовъ писцовъ и межевщиковъ мы встрвчаемъ и известнаго начальника помъстнаго приказа въ эпоху преобразованій — думнаго дьяка Автамона Иванова, который свою долгую и блестящую карьеру началь въ 70-хъ гг. въ качествъ межевщика имъній Бълевскаго, Болховскаго, Карачевскаго, Московскаго и Орловскаго увздовъ).

Порядокъ снаряженія писца въ столиць, снабженія его всьми необходимыми документами, т.-е. наказомъ, приправочными книгами, книгой сошнаго письма и т. п., и отправленія въ назначенную ему для работы мъстность; его появленіе въ утздномъ городь, отношеніе къ воеводь; порядокъ объявленія населенію о предстоящемъ письмь или переписи; выборъ представителей населенія,— "земскихъ людей", "цъловальниковъ", которые присутствовали при работь писцовъ; наконецъ, вопросъ о вознагражденіи писцовъ, которое въ эпоху письма 20-хъ годовъ шло еще натурою, а начиная съ переписи 1646 г., стало денежнымъ — достаточно освъщены А. С. Лаппо-Данилевскимъ вы дополнить

Организація прямого обложенія, стран. 194.

²) Он. Бум. и Док. А. М. Ю., I, №№ 185—186, 271, 275, 1261—63.

⁴) Оп. Док. и Бум. А. М. Ю., I, №№ 437, 1158, 1159, 1778, 1783.

⁴⁾ Арх. Мин. Им. Дв., Моск. Отд., оп. 38/648, д. № 82.

⁵⁾ Оп. Док. и Бум. А. М. Ю., І, №№ 56, 113, 872, 1533, 1925, 1926. Число полобныхъ примъровъ можно значительно увеличить, пользуясь указаніемъ именъ писловъ, переписчиковъ и межевщиковъ, приложеннымъ къ описанію писловыхъкнигъ въ т. І Опис. Бум. и Док. А. М. Ю., стран. 305—357.

Организація прямого обложенія, 196—200, 203—204.

картину, нарисованную названнымъ авторомъ, я прямо перехожу къ тому, какъ производилась самая работа по переписи, описанію или межеванію селъ и деревень Московскаго Государства.

По окончаніи описанія увзднаго города съ его посадомъ канцелярія писца или, по крайней мірв, та часть ея, которая несла исключительно письменную работу, остается, какъ можно думать, по нівкоторымъ примірамъ і) въ городів или же, если увздъ слишкомъ великъ, то передвигается по центральнымъ пунктамъ волостей и становъ, отличансь меньшей подвижностью, нежели другая часть писцовой комиссіи, на которую собственно возложено производство работы на місті. Вопрось о дійствіяхъ этой послідней части писцовой комиссіи и о той роли, какую при работь играль самъ писецъ, принадлежить къ числу наиболіве интересныхъ и вмістів съ тівмъ наименіве выясненныхъ въ организаціи писцоваго дізла.

Общія требованія, которыя предъявляются къ писцамъ въ наказахъ и которыя, повидимому, имели одинаковую силу при письмъ 20-хъ и 80-хъ головъ и при объихъ переписяхъ, сводились въ тому, что для регистраціи населенія писцы и переписчики должны были брать у владельцевь "сказки", сколько за ними живеть крестьянъ, а позднае и холоповъ, и затамъ, "взявъ сказки, всехъ пересмотреть на лицо", проверяя ихъ отношенія къ землевладельцу и документы, на которыхъ эти отношенія основывались. Что касается земли, то ее писцы должны были мерить по видамъ угодій — пахоть отдельно отъ свновоса и леса, и затемъ, въ техъ случаяхъ, когда это не было сдёлано ранее или когда шель спорь о земле, отмежевать имъніе оть сосъднихъ владеній?). "На переписчикахъ лежала клопотливая, тяжелая обязанность объекать весь уездь, заглянуть въ каждую деревушку, побывать въ каждомъ починев, и посредствомъ личнаго опроса и осмотра убъдиться, правильно ли составлена сказка, или нёть, и если нёть, то исправить замъченныя ошибки" в). Задача писцовъ, имъвшихъ дъло не только съ населеніемъ, но составлявшихъ полное хозяйственное описаніе имінія, была еще сложніве.

Digitized by Google

¹) Напр. А. М. Ю. Столб. пом. прик. по Вязьмѣ и Можайскому, № 316, дѣло № 3: молодые подъячіе можайскаго писца Неплюева остаются въ Можайскѣ.

²⁾ II. C. 3., II, №№ 1074, 1178; A. A. 3., IV, № 14.

^{*)} Шмелесь, Къ вопросу о степени достовърныхъ переписности книгъ. Журналъ М. Н. П. 1898, № 7, стран. 2.

Переходя въ изследованію того, какъ дёло происходило на практиве, разсмотримъ для удобства отдёльно дёятельность писцовъ 20-хъ годовъ, переписчиковъ 1646 и 1678 гг. и, наконецъ, писцовъ 80-хъ годовъ.

Есть прямыя и несомивнимыя известія о томъ, что писцовыя комь ссін 10-хъ и 20-хъ годовъ производили обм'тры, межеванье и опросы жителей на мъстахъ: "межа сельца Курицына, Тимонея Боборыкина вотчинной земли пустоши Пожонъ да пустоши Пыханки съ Ивановой деревней Осонасьевича Плещеева съ Юровымъ. Прівхалз на Пыханскую дорогу писецъ Л. А. пологривовъ да подъячій Дружина Скиринъ (московскіе писць промежъ тъхъ пустошей и деревни разспрашивали Иванова человъка Плещеева Ероеея Бовыкина 1) ч... Въ 1617 г. дворцовые писцы "Михаилъ Тихоновъ да подъячій Дмитрій Орловъ, взявъ съ собою старожильцевъ про старыя межи (города Радонежа, пожалованнаго въ Троицкій монастырь), сыскивали" и, видимо, лично осмотрели ихъ 2). Писцы южнаго участка Московскаго убзда, О. Пушкинъ и дьякъ А. Строевъ, также не разъ совершали довздъ для осмотра на месте того или другого имънія³). Наъздъ писца на мъсто работъ обычное явленіе и во второй Переяславской книге Загряжскаго 1646—1647 гг., описывающей вновь заселенныя земли). Но было ли такое личное присутствіе писцовъ при производств'в работь д'айствите тно общимъ правиломъ, какъ того требовалъ законъ? Есть данныя, которыя заставляють въ этомъ усумниться. Писцы Переяславскаго увзда кн. Волконскій и Загряжскій, говоря о зем луъ порозжихъ, оговаривають въ некоторыхъ случаяхъ, что онъ писаны "по навзду", такъ какъ окольные люди не помнять и не знають, чьи были эти земли); но отсюда прямой выводъ, что писцы удовольствовались бы свазкой, если бы намятьокольныхъ людей была тверже; навздъ является здъсь экстренной мфрой, примфияемой вследствіе невозможности удовлетвориться болье простыми средствами. Съ такимъ же характеромъ чрезвычайной м'тры выступаеть личный навздъ писца въ Клинскомъ

¹⁾ А. М. Ю., п. к. 687, л. 2.

²⁾ А. М. Ю., п. к. 258, л. 240.

в) Напр. А. М. Ю., п. кн. 9808, л. 431: "за Д. А. Замыцкимъ... а изстари приписано было въ Ростовскую волость, а по допъду писцовъ и по сказкъ окольныхъ людей въ Замыцкой волости"...

Примъры А. М. Ю., п. к. 815, л. 6, лл. 78—80.

⁵) А. М. Ю., п. к. 812, 813.

увздв 1). Въ Ростовскомъ увздв, межевание обычно производилось мъстными силами, самими крестьянами въ присутствіи свидетелей изъ местнаго же населенія; при отсутствін разногласія об'в стороны ув'вдомляли "за руками" писцовую комиссію о своихъ дъйствіяхъ). Писцы со своими товарищами должны были непременно выезжать на место только въ случатинеобходимости разобрать судебное дело, возникавшее вследствіе спора о земль, да и то они не всегда успъвали этого дълать: по поводу спорнаго земельнаго дела между кн. Телятевскимъ и дьякомъ Светиковымъ "передъ ростовскими писцы въ 139 году былъ судъ и судное дъло... не вершено, потому что по судному дълу довелось писцамъ быть на той спорной землъ самимъ... и въ 139 году писцы послѣ суда для досмотру и межеванья на ту спорную землю вхать не успели, потому что дописывали Ростовскій убадъ иные станы « 3)... Тоть же характеръ чрезвычайной мфры имфеть личный нафадъ писцовъ въ болфе позднихъ описаніяхъ Владимирскаго и Юрьевскаго убздовъ. Такъ напримъръ, Владимирскіе писцы кн. Крапоткинъ съ товарищами описывають вотчину князя Ө. С. Бъльскаго по навзду, потому что тоть "крипостей не положиль"; владиніе, слидовательно, спорное, дело сомнительное, чемъ и вызывается личный набадъ писцовъ 4); тв же явленія находимъ въ Юрьевскихъ книгахъ князя Шехонскаго⁵).

Переходимъ въ переписи 1646 г. И здѣсь приходится наблюдать явленія, схожія съ тѣми, какія только что отмѣчены выше: гороховецкіе переписчики утверждають, что они "пріѣхавъ въ Гороховскій уѣздъ вотчинъ и помѣстій прикащикамъл и старостамъ велѣли приносить сказки за своими и за отцовъ ихъ духовныхъ руками... и взявъ сказки въ тѣхъ помѣстьяхъ и вотчинахъ... крестьянъ и бобылей пересмотря на лицо переписали во Такимъ образомъ, судя по ихъ собственному признанію, гороховецкіе переписчики исполнили свою задачу, добросовѣстно придерживаясь полученнаго наказа. Если имъ повѣрить и не высказывать никакого подозрѣнія въ томъ, что переписчики могли оказаться недостаточно скромными, все же

¹⁾ A. M. W., n. R. 190.

⁷⁾ А. М. Ю., п. к. 382, л. 39.

³) А. М. Ю., п. к. 838, л. 441.

⁴⁾ А. М. Ю., п. к. 12606, л. 164.

⁵) А. М. Ю., п. к. 915.

⁶⁾ А. М. Ю., переп. к. 953, л. 1184.

Замоскоеный край въ XVII въкъ.

приходится признать, что не вст коллеги ихъ, одновременно работавшіе въ другихъ увздахъ, оказывались на одинаковой съ ними высотъ. Такъ напримъръ, боровские переписчики Д. П. Волынскій и подъячій Кондратьевъ должны были на следующій послъ переписи 1647 годъ, уже по окончаніи дъла, посьтить тъ мъста, гдъ они не были во время своихъ работъ: "въ которыхъ мъстъхъ въ прошломъ 154 году самъ не писалъ и не дозиралъ, а посылалъ отъ себя подъячаго Матвъя Кондратьева, а въ нынъшнемъ въ 155 году государь... указалъ въ тъхъ мъстъхъ писать и дозирать ему жъ Дмитрію да подъячему Матвъю "... 1) Въ нъкоторыхъ случаяхъ писцы смотръли на "навздъ", какъ на средство получить сведенія, если населеніе почему-либо не давало имъ сказокъ: "да подъ Москвою жъ за землянымъ городомъ, за Покровскими воротами с. Красное, да за Устретенскими вороты село Напрудное, писаны по наезду, а сказокъ техъ сель старосты и крестьяне, противъ государева наказу не дали 2). Что перецисчики этого времени не всегда исполняли свое дъло добросовъстно и тщательно, показывають и тв случаи, которые уже отивчены въ спеціальной литературъ: работы московскихъ переписчиковъ южной половины увада, кн. Урусова и подъячаго Несвитаева, такъ же какъ работа помянутыхъ выше боровскихъ переписчиковъ, должны были быть вновь проверены въ 1647 г.; персписчики мезенскіе и кеврольскіе сами сознавались, что "инде писали по сказкамъ" и т. д. 3).

Общій характеръ работы переписчиковъ 1678 года ничемъ не отличался оть характера работы ихъ предшественниковъ: есть прямыя доказательства того, что они не объезжали всехъ населенныхъ пунктовъ: въ одной изъ Московскихъ писцовыхъ книгъ начала 80-хъ годовъ (по стану Радонежу и Корзеневу) находимъ следующее известие: "а по сказке Михаилова человека Кудрявцева, Петрушки Иванова, въ сельце Луговле переписчикъ въ 187 г. не былъ и дворовъ крестьянскихъ и въ нихъ людей не переписывалъ"). Въ Тверскомъ уезде переписчикъ сиделъ въ городе на съезжемъ дворе и отсюда посылалъ

¹⁾ А. М. Ю., переп. к. 440, л. 503.

²⁾ А. М. Ю., переп. к. 9809, л. 91; (перепись кн. Долгорукова и под. Молчанова).

э) Шмелеез, Къ вопросу о степени достовърности переп. книгъ. Ж. М. Н. П. 1898, № 7, стран. 2, 4.

⁴⁾ А. М. Ю., п. к. 275, л. 528.

разсыльщивовъ за сказками, лишь въ рѣдкихъ, чрезвычайныхъ случаяхъ совершая наѣзды на мѣсто работъ¹). Не даютъ въ разсматриваемомъ вопросѣ никакихъ новыхъ чертъ и писцовыя 80-хъ годовъ. Встрѣчается и наѣздъ, и описаніе, основанное на показаніяхъ мѣстныхъ жителей. Въ Коломенской книгѣ 1684—1686 гг. нерѣдко находимъ такого рода замѣчанія: "а до тѣхъ сѣнныхъ покосовъ недоѣхано, а въ мѣру положены и межеваны будутъ, какъ до тѣхъ сѣнныхъ покосовъ по наѣзду дойдетъ "³). Тверскіе писцы Шишковъ и Челюскинъ писали по старымъ писцовымъ книгамъ, по сказкамъ и по наѣзду. Наѣздъ на мѣсто происходилъ, когда что-нибудь казалось сомнительнымъ и требовало личнаго досмотра писца³). Та же самая система была усвоена въ Московскомъ уѣздѣ о. Въ Дмитровѣ писцы прибѣгали къ наѣзду въ тѣхъ случаяхъ, когда у нихъ не было подъ руками сказокъ или другихъ документовъ о.

Приведенные примъры показывають, какъ мив кажется, довольно ясно, что, несмотря на прямое требование всехъ известныхъ намъ навазовъ, посъщение писцовыми воммиссіями мъста работъ и личная провърка данныхъ, заключавшихся въ сказкахъ, происходили далеко не всегда. На практикъ такого рода явленія имъли чаще всего значение чрезвычайныхъ мъръ, къ которымъ прибъгали тогда, когда это вызывалось крайней необходимостью. Такое положение дъла было уже отмъчено въ нашей литературъ и дало поводъ къ весьма скептическому отношенію къ работамъ писцовъ. Особеннымъ скептицизмомъ отличается мивніе И. Н. Миклашевскаго: :, у помъщиковъ писцы должны были требовать выписей изъ писцовыхъ и раздельныхъ книгъ, выданныхъ имъ изъ помъстнаго приказа...., выписи изъ отдъльныхъ и отказныхъ книгъ, выданныхъ имъ за приписью воеводъ и подъячихъ... Сведенія, заключавшіяся въ письменныхъ документахъ, едва ли не вносились во вновь составляемыя писцовыя жинги безъ всякой провърки количества земель въ натуръ... Писцы "писали" въ писцовыя книги то, что ранве было записано во всякаго рода документахъ... и только въ болъе ръдкихъ случаяхъ производили непосредственное измъреніе

¹⁾ А. М. Ю., переп. к. 16060, дл. 558—564.

²⁾ А. М. Ю., п. к. 207, л. 151.

³⁾ А. М. Ю., писц. к. 469, лл. 1—65.

⁴⁾ См. примъры А. М. Ю., п. к. 275, лл. 570, 609.

³) А. М. Ю., п. к. 127, л. 344.

вемель"...¹) Въ этомъ мифніи соединены двѣ мысли, которыя, однаво, отнюдь не слѣдуетъ смѣшивать: пользованіе документами, составленными при разнаго рода описаніяхъ, предшествовавшихъ данному письму, несомифнно, примфнялось очень широко, но отсюда до полнаго почти отрицанія провѣрки этихъ документовъ работой самой писцовой комиссіи еще очень далеко; столь рѣзко высказанное недовѣріе къ писцовой работѣ едва ли можетъ быть принято безъ существенныхъ поправокъ.

Попробуемъ, насколько возможно, возстановить истинный ходъ работъ писцовой коммиссіи на мъсть. Фактическій матеріалъ, съ помощью котораго придется дълать эту попытку, почти весь относится ко времени письма 80-хъ годовъ, но, думается мнъ, такъ же, или приблизительно такъ, работали и въ болъе раннее время.

Костромскіе писцы С. Готовцевъ и подъячій С. Рогачевъ начали свои работы на мъсть въ октябръ 1684 г. и успъли осенью пройти и описать всю межу Костромской посадской земли. Возобновились ихъ работы съ 1-го іюля следующаго года, начавшись съ описанія межи монастырских владеній, граничившей съ посадской землей (іюля 1, 5, 8, 9, 11). Затымъ началось описаніе Сущовскаго стана; оно шло изо дня въ день, съ нъкоторыми перерывами, при чемъ писцы переходили отъ одного владенія къ другому, руководствуясь, вероятнее всего, топографической очередью вемель 2). Въ общемъ, можно проследить все дни, въ которые писцы вели свою работу: іюля 13—16, 26; августа 5, 7—9, 16—21, 23—28; затымъ перерывъ до 2-го дня новаго 194 года; въ сентябръ работаютъ 2, 3, 5—7, 8-го работь неть; 9—12; 13-го неть работь, за то неожиданно работають 14-го, въ Воздвиженіе; 15 — 30-го работы идуть безъ перерыва; чемъ ближе зима, чемъ менее остается времени, темъ усердиве работають писцы, темъ короче и реже перерывы. Однако, въ Покровъ они все же загуляли; вновь работы начались только 5-го октября и шли безъ перерыва до 15-го; о второй половине октября сведеній неть, хотя въ это время, можеть-быть, продолжалось начатое 15-го описаніе большой вотчины Чудова монастыря (село, 3 деревни и нъсколько пусто-

¹⁾ Миклашевскій, Къ исторіи ховяйственнаго быта Моск. государства, 54; болье благопріятное мньніе находимъ у Н. А. Рожскова, О степени достовърности писловыхъ книгъ. Труды Арх. Ком. Моск. Арх. Общ., І, стран. 188—189.

³) Вполив согласно требованіямъ писцоваго наказа: П. С. З., II, № 1074, статья 74.

шей). Въ ноябрѣ работали 1, 4—12, 14, 16 и 19-го, когда съ наступленіемъ зимы работы прервались до 10 мая 1686 г. Въ этомъ году писцы отмѣтили въ качествѣ дней занятій слѣдующія числа: мая 20, 21, 24, 30, 31; іюня 1, 2, 4, 6, 7, 10, 11, 13, 15, 16, 19, 20, 22, 26, 28; іюля 1, 2, 6, 8, 9—15, 17, 19, 20 (Ильинъ день), 21; съ 26 іюля начинается работа по описанію Андомскаго стана. Но здѣсь писцы ограничились только межеваніемъ вотчины Троице-Сергіева монастыря с. Сухорукова съ деревнями; даже и эти село и деревни недомежеваны и въ чети неположены, для того, что... августа въ первомъ числѣ прислана великихъ государей грамота, къ писцомъ — велено оставя писцовое и межевое дѣло ѣхать къ Москвѣ «1). 1 августа 1686 г. послѣднее валовое письмо было прервано и окончено навсегда 2).

Итакъ, писцовая комиссія или, по крайней мірів, та часть ен, которая должна была производить работы на мівстів, дійствительно передвигалась въ районів своихъ дійствій, руководясь топографическими удобствами и приправочной книгой, данной "для віздома сель". Она работала съ нівкоторыми перерывами, частыми и довольно длинными вначалів, но становившимися все короче и ріже, по міврів того какъ времени для работь становилось меньше. Не всегда, конечно, перерывъ сліздуєть объяснять прогуломъ или нерадівніємъ писцовъ; межеваніе и описаніе большихъ имівній затягивалось пногда на нівсколько дней, но писцы выставляли въ этихъ случаяхъ только то число, въ которое ихъ работы были начаты.

Посмотримъ теперь, какъ распредъляйсь въ работахъ роли различныхъ элементовъ комиссіи — писца, подъячихъ и представителей мъстнаго населенія. Прежде всего, изъ той же книги Готовцева видно, что далеко не во всъхъ случаяхъ самъ писецъ выходилъ на мъсто работы. Другія извъстія еще яснѣе рисуютъ положеніе дѣла. 24 сентября 1685 г. холопъ стольника А. И. Безобразова Авдюшка, донося о всякаго рода дѣлахъ по хозяйству, писалъ своему господину, между прочимъ, слъдующее: "пріѣзжалъ, государь, изъ Конькова Власъ, что пріѣхалъ въ Чермневъ станъ (Московск. уѣзда) писецъ и ихъ зовуть на землю съ крѣпостьми, а съ Каменки приходилъ крестьянинъ, что къ нимъ пріѣхали писцы-жъ въ Гоголевъ и въ Шаховъ станы

Digitized by Google

¹⁾ А. М. Ю., п. к. 218 и 219.

³) II. C. 3., II, № 1200.

и ихъ спрашивають на землю-жъ съ крвпостьми". 17-го октября тотъ же Авдюшка пишетъ, что онъ "въ Коньково бродилъ къ писцу и выпись съ писцовыхъ книгъ Оедора Пушкина, которую ты, государь, оставиль, показываль, и онъ мнв сказаль, что разводить становую межу... и онъ велълъ мив привесть выпись съ межевыхъ книгъ и далъ мив сроку, и меня отпустилъ къ Москвъ, и я, государь, подаль въ помъстномъ приказъ челобитную объ выписи, и теперь, государь, выпись пишуть, а какъ выпись возьму, и и, государь, побреду съ выписью". Около 1-го ноября приказчикъ Безобразова дъйствительно побывалъ у писца "и списокъ съ межевой ему показывалъ и грамотку отъ Василья Григорьевича (думный дьякъ разряднаго приказа В. Г. Семеновъ), что отписалъ въ нему, чтобъ въ намъ холопамъ твоимъ былъ добръ, поднесъ, и онъ сказалъ, что радъ де дълать вправдъ... а нынъ межуеть на Сосенкъ Чудова монастыря, а какъ, государь, отдълаются и онъ хотълъ вхать на межу..." Переговоры однако продолжались и дальше, потому что приказчикъ Безобразова хотель требуемый списокъ съ межевой представить на мъсть: "будешь на земль и списокъ готовъ; и онъ сказалъ, я де на землю не повду, а повду де въ Москвъ и скажу де, что вы крвпостей не дали" 1). Изъ этихъ, нъсколько отрывочныхъ, правда, извъстій, можно до извъстной степени уяснить себф роль самого писца.

Писецъ сидить въ той или иной крупной вотчинь, руководить работой, направляеть ее, ведеть переговоры съ мъстными землевладъльцами или ихъ уполномоченными, собираеть необходимые документы, предоставляя текущую работу сопровождающимъ его подъячимъ и представителямъ населенія. Писцу было очень много своей работы; съ другой стороны, по существу дъла, ему не было никакой необходимости принимать личное участіе въ работахъ, которыя могли итти своимъ порядкомъ и безъ него, хотя это и было нарушеніемъ буквы наказа; воть почему личное его участіе въ обмъръ, опросъ населенія или межеваніи должно было происходить лишь въ особенно ръдкихъ случаяхъ, когда былъ споръ, было какое-нибудь сомнъніе, разръшить которое могла только власть писца. Участіе въ работахъ подъячихъ, состоявшихъ въ распоряженіи писца, прослъдить не всегда легко. Можно думать, что имъ принадлежало пре-

Digitized by Google

Переписка стольника А. И. Безобразова. Временникъ М. О. И. и Др. 1855, т. 21.

обладающее значеніе въ такихъ дёлахъ, какъ собираніе и провірка сказокъ, осмотры и опросы населенія, изміренія пахотныхъ угодій и т. п. Что касается межеванья, то здісь дёло почти всеціло находилось въ рукахъ представителей населенія, приказчиковъ владівльцевъ или выборныхъ отъ крестьянъ: вопросъ о межі, если только не было спора, разрішался полюбовнымъ согласіемъ владівльцевъ смежныхъ владівній, при чемъ межи "разводились старожильцами или же возстанавливались по старымъ описаніямъ). Роль подъячаго, старшаго или молодого, конечно, всегда при этомъ присутствовавшаго, ограничивалась составленіемъ протокола, который поздніве вносился въ книгу. Лишь въ тіхъ случаяхъ, когда согласія не было, когда поземельный споръ приходилось рішать хожденіемъ съ образомъ) да еще, когда разводилась межа двухъ становъ или, тімъ боліве, двухъ утадовъ, выступаль на первый планъ самъ писецъ.

Работа писцовъ "на землъ" состояла изъ обмъра земли и ея отмежеванья отъ соседнихъ владеній. Выше я привель мивніе И. Н. Миклашевскаго, окончательная формулировка котораго сводится въ тому, что писцамъ "писать приходилось очень много, меньше межевать и еще меньше мфрить "3). Мивніе Миклашевскаго основано главнымъ образомъ на томъ, что у писца, были въ рукахъ различныя описанія порученныхъ ему земель — приправочныя книги, документы мъстнаго происхожденія, отдівльныя, отказныя книги, ввозныя грамоты н т. п., которыя, регистрируя пожалованія земли, переходъ ел оть одного владальца къ другому, въ то же время содержали ея хозяйственное описаніе. Такое описаніе давало возможность писцу обходиться безъ новаго обмфра, и сведенія, почерпаемыя изъ предшествовавшихъ описаній, "едва ли не вносились во вновь составляемыя книги безъ всякой проварки количества земель въ натуръ". Указанные документы, дъйствительно, какъ уже указано выше, въ изобиліи должны были стекаться въ руки писцовъ, въ качествъ земельныхъ кръпостей, под-



¹⁾ Иногда населеніе принимало участіє и въ разрішеніи другихъ вопросовъ касавшихся даннаго имінія, напр. причинъ запустінія его и т. д. *Рожковъ*, Къ вопр. о степени достовірности писдовыхъ книгъ. Труд. Арх. Ком. М. Арх. Общ., I, 190.

²⁾ Хотя этоть способь и быль законодательнымь порядкомь отменень въ 1680 году (Миклашевский, Изъ исторіи хозяйств. быта, 55), но на практике онь, кажется, применялся и во время валового письма 80-хъ годовъ.

Миклашевскій, назв. соч., 57.

тверждавшихъ права владѣнія даннаго лица, или въ качествѣ актовъ, оріентировавшихъ писца въ его дѣятельности. Ихъ число и составъ крайне разнообразны, и ихъ значеніе при составленіи писцовыхъ книгъ, конечно, само по себѣ неподлежитъ никакому сомнѣнію, хотя вполнѣ уяснить его себѣ въ настоящее время, когда всѣ эти отдѣльныя, отказныя и т. п. книги и грамоты еще ждутъ своего изслѣдователя, едва ли возможно. Но нельзя утверждать, что пользованіе такими документами со стороны писцовъ обходилось безъ провѣрки ими данныхъ обмѣромъ въ натурѣ, напротивъ, есть основаніе предполагать именно противоположное. Такъ, напр.; въ итогахъ по станамъ въ Московскихъ книгахъ Кологривова и Скирина находимъ сравненія такого рода:

Станъ Манатьинъ, Быковъ и Коровинъ.

d.		
лѣ.		
14659 , , , , , , , , , , , 11026 11/16 (sic) четей въ полѣ 1).		

Старыми приправочными книгами Кологривову служили книги Хлопова, составленныя въ 1584—1586 гг. Такимъ образомъ, писецъ отмѣчаетъ прибыль земель за время съ 1587 по 1628 г.,

¹⁾ А. М. Ю., п. к. 685.

доходящую въ Горетовъ стану до 57% площади, описанной въ 1584—1586 гг. Предположить, что писцы этой эпохи пропусвали такъ много земель, что ими было обойдено свыше 40% всей площади земли, трудно; нельзя допустить ни такой ошибки, ни такой недобросовъстности. Остается предноложить, что подлежавшая описанію площадь помъстныхъ, вотчинныхъ и порозшихъ земель увеличилась путемъ присоединенія или примпрки новыхъ земель.

Извъстія о примпрной земль, находящейся налицо сверхъ предыдущаго описанія даннаго селенія или пустоши, — явленіе съ поразительной аккуратностью встрачающееся и во всахъ позднъйшихъ книгахъ. Книги 80-хъ годовъ, приправочными для которыхъ служили вниги 20-хъ годовъ, пестрять указаніями на примърныя земли, даваемыя въ очень точно опредъленномъ количествъ: появление такихъ примърныхъ земель обусловливалось неоднократно повторявшимися провърками въ натуръ угодій данной містности. Такія провірки, конечно, могли происходить и при частныхъ случаяхъ описанія, — отказъ пом'єстья новому владъльцу и т. п., но разногласіе какой-нибудь отдъльной или отказной грамоты, съ одной стороны, и приправочной книги, съ другой, должно было необходимо вызывать новую провърку въ натуръ, и нъть причинъ сомнъваться въ томъ, что въ большинствъ такихъ случаевъ подобная провърка имъла дъйствительно мъсто.

Другой вопросъ, какъ она происходила, и давали ли самые способы провърки гарантію того, что обмъръ былъ производимъ правильно. Отвътъ на это уже данъ въ нашей литературъ П. Н. Милюковымъ: 1) своеобразныя геометрическія правила книги сошнаго письма, первобытные пріемы измъренія веревкою едва ли позволяють признавать цыфры писцовыхъ книгъ правильными и вполнъ соотвътствовавшими истинъ.

Впрочемъ, говоря объ обмѣрѣ земли писцами, не слѣдуетъ упускать изъ виду еще одного обстоятельства. Нѣтъ сомнѣнія, что пахотныя угодья должны были въ общемъ измѣряться болѣе тщательно, нежели пашня, запущенная подъ перелогъ, нежели сѣнокосъ или лѣсъ. Въ тѣхъ случаяхъ, когда описываемая земля состояла только изъ одкѣхъ пустошей, бросается въ глаза слишкомъ замѣтная круглость цыфръ, едва ли также вполнѣ соот-



¹⁾ Милюков, Спорные вопросы, стран. 66—72. См. также Неволима, Объ успъкахъ госуд. межеванья въ Россін, Собр. соч. VI, стран. 488—501, о дъятельности писцовъ и межевщиковъ, изложенной по наказамъ 1680—1684 гг.

вътствовавшая дъйствительности. Воть одинъ примъръ. При селъ Копотив Московскаго увзда писцы Колтовской и Ильинъ (1622—1624 гг.) насчитали нѣсколько пустошей и привели ихъ площадь; просматривая приводимыя ими данныя, находимъ следующія цыфры (въ четяхъ въ полѣ): 25, 15, 30, 40, 30, 30, 20, 35, 5 и т. д. — итогъ неизменно оканчивается на 5 или 01); невольно приходить на умъ, что эти пустоши изм'врялись въ лучшемъ случав на глазъ. Лесь измерялся только въ небольшихъ участкахъ, приписанныхъ къ отдельнымъ поместнымъ и вотчиннымъ участкамъ. Большія лесныя пространства измерялись поверстно въ длину и ширину, т.-е. даже менфе, чфмъ на глазъ, часто съ комментаріемъ: "индѣ больше, а индѣ меньше". Въ общихъ итогахъ писцы складывали всю длину и ширину отдъльныхъ участковъ, такъ что цифры получались фантастическія. Къпримърамъ такого счисленія, приведеннымъ у Н. А. Рожнова²), добавимъ только одинъ: дворцовые писцы Суздальскаго увзда насчитали въ Лопатницкой волости "лесу хороменнаго, борового и чернаго дровяного вдоль на 94 версты, поперегъ на 99 версть, а по раскладкъ положено по 1000 саж. на версту" — всего 2,908.125 десятинъ3).

О другой задачѣ писцовъ — размежеваніи угодій, производившемся при непремѣнномъ участіи "тутошнихъ людей", старожильцевъ, много говорить не приходится; безъ него нельзя было обойтись, оно всегда неизмѣнно состояло въ обходѣ межи съ отмѣтками по живымъ урочищамъ, деревнямъ, и въ реальности этого акта дѣятельности писцовъ никогда, кажется, не выражалось сомнѣнія.

Независимо отъ работы "на землъ" писцовая комиссія, а равно и комиссія переписная, должна была провърять сказки населенія о самомъ себъ посредствомъ опроса и пересмотра людей на лицо. Выше я касался вопроса о томъ, происходила ли вообще такая провърка сказокъ. Къ сожальнію, у меня совсьмъ ньтъ данныхъ, чтобы дать описаніе того, какъ происходилъ подобный пересмотръ "на лицо" въ тъхъ экстренныхъ случаяхъ, когда онъ имъль мъсто.

Описывая работу писцовъ на мѣстѣ, слѣдуетъ добавить еще нѣсколько словъ о томъ, какъ выполняли при этомъ писцы и другія требованія наказа, кромѣ основного — объ обмѣрѣ земли

¹⁾ А. М. Ю., п. к. 261, лл. 14-44.

²⁾ Сельское хозяйство Моск. Руси въ XVI въкъ, прил. VI, стр. 500-501.

³⁾ Арх. Мин. Им. Дв., Моск. Отд., оп. 38/648. д, № 81.

и провъркъ показаній населенія. Естественно, что здёсь ръчь можетъ итти только о писцахъ 80-хъ годовъ, такъ какъ и дошедшій до насъ наказъ относится къ этому времени. Сфнокосъ издавна писался копнами; наказы 80-хъ годовъ предписывали изм'врять его десятинами 1) (по 10 копенъ въ десятин'в). Требование совершенное ясное, а между тымъ не всякому писцу опо оказалось понятнымъ. Уже извъстные намъ костромскіе писцы Готовцевъ и Рогачевъ сначала, видимо, добросовъстно старались соблюсти приведенное требованіе, но зат'ямъ сбились и стали мърить сънокосъ по старому копнами и, лишь, сводя нтоги, спохватились и вновь выразили количество сфнокосовъ въ десятинахъ2). Тъ же явленія въ Боровской и въ Ростовской книгахъ 1685—86 гг. 3). Наказъ 1684 г. требуетъ, чтобы была описана и вымежевана усадьба пом'вщика или вотчина отдельно отъ его полевыхъ и лесныхъ угодій; въ числе книгъ 80-хъ годовъ находимъ такія, которыя это требованіе игнорирують: такова, напримъръ, Клинская книга 1).

Но работа на земль, — обмъръ и межеванье и провърка сказокъ посредствомъ опроса населенія не исчерпывали задачъ, возлагавшихся на писцовъ. Выше уже говорилось, какъ много другихъ дёль отвлекали старшихъ лицъ писцовой комиссіи самого писца или переписчика, а часто и старшаго подъячаго отъ непосредственнаго участія въ обмфрф и межеваніи. Оставаясь въ городъ или же проживая въ какомъ-нибудь имъніи неподалеку отъ производства работъ, они разбираются въ доставляемыхъ нъ нимъ документахъ и ведутъ работу, неизбъжно связанную съ письмомъ и переписью и вытекающую изътъхъ требованій, какія предъявляли писцамъ получаемые ими наказы. Работа эта сводилась къ следующему: писцы записывали поместья или вотчину за владъльцемъ только на основании не возбуждавшихъ сомнънія документовъ на право владенія землею, представляемыхъ последними. Точно такъ же писцы и переписчики обязаны были разсматривать крвпостные документы на людей⁵). Писцы должны были отдавать изъ оброка порозжія незаселенныя пустоши, увеличивать или уменьшать старые оброки, "словомъ, служили довольно важнымъ временнымъ органомъ финансоваго

Digitized by Google

¹) II. C. 3., II, № 890, cr. 8 (1681 r.), № 1074, cr. 12 (1684 r.).

^{?)} А. М. Ю., п. к. 218, 219.

³) А. М. Ю., п. к. 19 и 839.

⁴⁾ A. M. Ю., π. κ. 194.

^в) П. С. З., II, № 1074, стт. 1, 2, 4, 5, 7.

управленія въ описываемой мѣстности" 1). Писцы должны были разбирать процессы, возникавшіе въ связи съ описаніемъ и размежеваніемъ земель 2).

Изученіе писцовыхъ и переписныхъ книгъ уб'вждаеть въ томъ, что изложенныя требованія наказовъ вовсе не были мертвою буквою.

При обзорѣ исторіи письма съ конца XVI по конецъ XVII столѣтія уже не разъ приходилось обращать вниманіе на то, какъ строго, по крайней мѣрѣ въ нѣкоторыхъ мѣстахъ, изслѣдовали троицкіе писцы 1592—1594 гг. право монастыря на владѣніе принадлежавшими ему землями.

Еще болѣе широкими правами были по этой части облечены дозорщики 10-хъ и писцы 20-хъ годовъ, одною изъ спеціальныхъ задачъ которыхъ было содѣйствовать возстановленію законныхъ правъ землевладѣнія, въ значительной степени нарушенныхъ въ смуту³).

Необходимость провърять права всякаго землевладъльца на владъемую имъ землю и на жившихъ на его землъ или въ его дворъ людей привлекала въ руки писца огромный документальный матеріалъ, заключавшійся въ жалованныхъ, отдъльныхъ, ввозныхъ грамотахъ, въ выписяхъ изъ книгъ, отказныхъ и отдъльныхъ, болье раннихъ писцовыхъ или дозорныхъ, въ купчихъ, данныхъ, закладныхъ и т. п. Въ общемъ, описаніе бывало почти всегда настоящей ревизіей права землевладъльцевъ на бывшія въ ихъ владъніи земли и на кръпостныхъ людей. Сосредоточеніе въ рукахъ писца этого матеріала, неръдко содержавшаго хозяйственное описаніе даннаго имънія, и дало поводъ И. Н. Миклашевскому высказать не совсьмъ правильное, на мой взглядъ, мнъніе, будто данныя, почерпаемыя изъ этого матеріала, вносились въ книги безъ провърки ихъ въ натуръ.

Дъятельность писцовъ, какъ органовъ финансоваго управленія, повидимому, протекала въ соотвътствіи съ требованіями, какія заключали въ себъ наказы. Писцы отдавали на оброкъ порозжія земли; устанавливали сроки льготной распашки; все это вызывало переговоры съ населеніемъ, выдачу подлежащихъ

Лаппо-Данилевскій, Организація прямого обложевія, 202. Доп. к. А. И., IV, № 123, П. С. З., П. №№ 835 п 1074, ст. 10.

²⁾ П. С. З., П. № 1074, ст. 65 и след.

³⁾ Ук. кн. пом. приказа, изд. В. Н. Сторожевымъ. Указы 1613—1628 гг.: III, 2, 4; V, 17, 18, 35; VI, 42, 37, и приложение № 2; см. также гл. III наст. работы.

документовъ и т. д. Кромѣ размежеванія частныхъ владѣній на писцовъ возлагалась еще государственная работа по размежеванію становъ и отдѣльныхъ уѣздовъ; указанія на такое межеваніе, при которомъ, несомнѣнно, присутствовали сами писцы, находимъ очень часто 1).

Судебныя права писцовъ были очень общирны, и примънять ихъ на дълъ приходилось болъе, чъмъ часто. Неръдко земельные процессы были сложными и запутанными дёлами, при которыхъ дало доходило до повальнаго обыска, особенно если требовалось разыскать спорную землю и изследовать права на нее спорившихъ лицъ; такъ, напримъръ, поступили коломенскіе писцы 80-хъ годовъ въ процессв о пустоши Горошковв Похрянскаго стана, на которую разомъ заявили притязанія священникъ села Сфверскаго и два дворянина²). Иной разъ приходилось писцамъ разбирать и такія дела, которыя, казалось бы, къ ихъ непосредственной задачь имъли весьма отдаленное отношение: на священнива села Васильевскаго Верхоусецкаго стана Ростовскаго увзда била челомъ писцамъ вдовая попадья того же села въ томъ, что онъ выгналь ее вонь изъдома и не даеть достаточно земли. Писцы, кн. А. Звенигородскій и под. Бухаровъ вмішались въ это внутреннее дело церковнаго причта и не только приказали попу прибавить изъ церковныхъ угодій земли вдові и сыновыямъ его предшественника, но даже предписали старшему изъ последнихъ "жить при церкви въ дьячкахъ". Те же писцы приняли жалобу крестьянъ помещика Мурзы Семендерева на то, что помъщики и вотчинники села Савинскаго перестали пускать ихъ въ церковь съ техъ поръ, какъ Савинская дворцовая волость роздана была служилымъ людямъ, и "по письму своему и по сыску" решили дело въ пользу крестьянъ, приказавъ допускать ихъ въ церковь).



¹⁾ Примъры: Рост. у.— А. М. Ю., п. к. 838, л. 411—412: писцы съъзжаются съ сосъдними переяславскими для разграниченія уъздовъ; Горох. у.— А. М. Ю., п. к. 625, лл. 262—286: (писцы провъряютъ границу всего уъзда, уже установленную ранъе, въ 1584 г.

²) А. М. Ю., п. к. 207, хл. 442—446.

^{*)} А. М. Ю., п. к. 840, л. 363, п. к. 839, л. 52; другіе примѣры судебныхъ дѣлъ, равобранныхъ писцами: по Рост. у., А. М. Ю., п. к. 838, лл. 411—412, п. к. 840, л. 97—99, л. 284; Дмитр. у., п. к. 627, л. 89, п. к. 127, л. 26—27, л. 142—43; Горох. у., п. к. 625 л. 87; Переясл. у., Өед.-Чех., Акты гражд. распр., І, № 100; Колом. у., п. к. 207, л. 292; Моск. у., п. к. 685, лл. 172, 422, 561; Тверск. у., Г. К. Э., № 12620/127. См. также Лаппо-Дапилевскаго, Организація прям. обложенія, стран. 202, 203.

Результаты работь на мёстё записывались въ "полевыя" книги — черновые протоколы, ведшіеся во время самаго производства работь; точно такъ же приводился въ порядокъ, списывался или переписывался въ черновики будущихъ книгъ весь
тоть документальный матеріалъ, который служилъ для провёрки
правъ владёнія или же появлялся при дёятельности писцовъ
въ качествё судей, администраторовъ и финансовыхъ агентовъ
правительства. Совокупность его и составляла "черновые тетрати", изъ которыхъ затёмъ уже должна была составиться
писцовая или переписная книга.

Краткій очеркъ производства писцами и переписчиками работь на мъсть помогаеть выяснить, какъ мнъ кажется, и нъкоторыя общія свойства всей писцовой работы. Поражаеть прежде всего громадная задача, возлагаемая на писцовую комиссію. Выполнить все требованія наказа было деломъ настолько сложнымъ и труднымъ, если принять во вниманіе незначительный составъ комиссін, въ которой, строго говоря, бывали обыкновенно всего только два болве или менве компетентныхъ въ двлв лица — писецъ или переписчикъ и его старшій подъячій. Естественно, что съ самаго начала наблюдалось самовольное упрощеніе работы, ея уменьшеніе и разд'яленіе въ ущербъ требованіямъ наказовъ. Писецъ, обремененный канцелярской, а иногда судейской работой, не являлся на обмітрь и межеванье, поручая это дело, можеть-быть и противъ желанія, подъячимъ или даже исключительно мъстнымъ людямъ. Отсюда, конечно, промахи, новыя нарушенія наказовъ, (напр. неумъніе выполнить требованія относительно изм'вренія сінокосовъ). Опытный писецъ-спеціалисть легче справлялся со своей тяжелой задачей; для лица неопытнаго письмо или перепись становились задачей непосильной.

Но трудность задачи, выпадавшей на долю писца или переписчика, не ограничивалась изложеннымъ выше; какъ писецъ, такъ и переписчикъ вели свое дѣло среди населенія данной мѣстности; и интересы этого населенія настолько близко затрогивались ихъ дѣятельностью, что оно не могло оставаться къ ней равнодушнымъ. Съ своей стороны, и писецъ, поставленный лицомъ къ лицу съ живыми людьми, не могъ относиться къ нимъ безразлично; представитель государства и его интересовъ, которые не всегда встрѣчали сочувствіе мѣстнаго населенія, онъ попадалъ иногда въ тяжелое положеніе, изъ котораго не легко было найти и достойный и удобный для обѣихъ сторонь выходъ.

Отсюда столкновенія писцовъ съ населеніемъ. Взаимное отношеніе писцовъ и населенія представляєть весьма важное явленіе, безъ выясненія котораго многое останется темнымъ въ исторіи хозяйственныхъ описаній и переписей Московскаго царства.

Цъли, которыя преследоваль дозоръ 10-хъ годовъ и письмо следующаго десятилетія, --- определеніе финансоваго положенія государства и платежныхъ способностей его населенія, не могли быть сочувственно приняты последнимъ. Утомленное и разоренное войной, оно съ неохотой смотръло на всякія стремленія вновь установить оклады государственнаго тягла. Далеко оть того, чтобъ итти навстречу задачамъ писцовъ, население было не прочь утанть, скрыть отъ писца и свою истинную численность и всяваго рода имущество, ему принадлежавшее. Что сказано о письм'я 20-хъ годовъ, можеть быть съ полнымъ основаниемъ повторено относительно переписей 1646 и 1678 годовъ, когда населеніе имало такіе же поводы къ старанію уменьшить число въ действительности существовавшихъ дворовъ. Вотъ несколько примъровъ, позволяющихъ судить о томъ, какъ население уклонялось отъ исполненія требованій, предъявляемых в писцами, стараясь, напротивъ, ввести ихъ въ заблуждение, и темъ, конечно, затрудняло и безъ того тяжелую задачу последнихъ.

После переписи 1646 г., "били челомъ многіе челобитчики на всявихъ чиновъ людей, будто тё люди въ пом'єстьяхъ и въ вотчинахъ своихъ у переписи крестьянскіе и бобыльскіе дворы въ сказкахъ своихъ писали не всехъ сполна... а изъ тёхъ людей, на кого о томъ намъ бьють челомъ, били жъ намъ челомъ, что де они дворовъ не таили, а починковъ и деревень не обводили... Государь указалъ на Москв'в сказать, а въ городахъ и въ у'яздахъ... кликати биричамъ въ торговые во многіе дни неоплошно", чтобы вс'в дворы, которые появились посл'в переписи 1646 г., были записаны въ пом'єстномъ приказ'є на срокъ 6 марта 1648 г. 1).

На призывъ тверскихъ переписчиковъ 1678 г. привозить въ Тверь вивств со сказками также и крвпости на людей: "чтобы про дворовыхъ и двловыхъ и задворныхъ людей... везли въ Тверь сказки за руками... а въ сказкахъ писали имянно, какія у нихъ на твхъ людей крвпости", населеніе откликалось очень неохотно: "и разсыльщики прівхавъ изъ увзду подали довзды свои, что тверскіе поміщики и вотчинники вы-

¹) A. A. ∂., IV, № 21.

сланы на службу великаго государя, а прикащики и старосты имъ сказали, что безъ помъщиковъ и вотчинниковъ на дворовыхъ, и деловыхъ, и задворныхъ людей про крепости не ведають". Немного поздиве изъ среды того же населенія поднялись жалобы уже на самихъ писцовъ; въ томъ же 1678 г. "били государю челомъ разныхъ чиновъ помъщики и вотчинники, что въ Тверскомъ увздв переписчики крестьянскіе и бобыльскіе и людскіе дворы писали за ними не справчиво, не противъ ихъ сказокъ, однихъ крестьянъ и бобылей вдвое, а иные крестьяне за ними прописаны" 1). На неугодныхъ почему-либо писцовъ не задумывались взводить обвиненія. Въ 1678 г., по государеву наказу на съезжемъ дворе передъ стольникомъ передъ кн. Я. И. Вяземскимъ города Шун земскій староста да земской избы целовальники и все посадскіе люди допрашиваны, какъ быль въ Шув на посадъ для переписки дворовъ и во дворахъ людей Данило Ивановъ сынъ Гурьевъ, и тягости и тесноты имъ какой въ городъ не учинилъ, и кормовые деньги ималъ противъ указу ли, или не противъ указу великаго государя лишніе кормовые деньги". Но здісь за переписчика, на котораго было взведено это обвиненіе, заступились шуяне: "... и земскій староста... съ товарищи и посадскіе люди въ допросъ сказали — онъ де Данило имъ тягости и тесноты никакой не учинилъ и кормовые деньги ималъ противъ указу великаго государя "2).

Хотя межевое дёло составляло одну изъ главныхъ задачъ валовыхъ писцовъ 80-хъ годовъ, однако, не следуетъ забывать что новыми книгами предполагалось заменить писцовыя 20-хъ годовъ и вместе съ темъ возвратиться къ старому способу сбора прямыхъ податей, временно отмененныхъ указомъ 5 сентября 1679 г. 3) Такимъ образомъ, ожидать какихъ бы то ни было измененій въ отношеніи населенія къ писцамъ и ихъ задачамъ нельзя. Вотъ мелкій, но яркій примеръ желанія со стороны населенія утаить отъ писца действительное положеніе дела: деревня Сухарево, вотчина окольничаго Хитрово Дмитровскаго уезда, Повельскаго стана, была сначала описана по сказке его человека Дейка Петрова, "а въ сказке написано въ дер. Сухаревь 1 дворъ боярскій, а въ ней по до-

¹⁾ А. М. Ю., переп. к., 16060 лл. 558-564, л. 729.

²⁾ A. go. Ю. Б., III, № 331.

в) См. выше страницу 30; Милюковъ. Государственное хозяйство, 85; его же Спорные вопросы, стр. 101.

смотру не одинъ дворъ, а 4 двора" (населенные дъловыми людьми) 1). При валовомъ письмъ 80-хъ годовъ повторились всь явленія, свойственныя болье раннимъ временамъ: "помъщиви и вотчинниви для розыску и очныхъ ставокъ на спорныя земли съ истцами нейдутъ, и людей и крестьянъ не присылають и указу великаго государя учиняются сильны" 2). Вследствіе постояннаго недовольства действіями писцовъ со стороны населенія, обращавшагося съ жалобами къ правительству и даже оказывавшаго писцамъ сопротивленіе, изъ Москвы стали высылаться особые следователи, которые должны были разсмотреть на месте несогласія между писцами и населеніемъи если действительно "которые помещики и вотчинники дети боярскіе, и стрёльцы, и казаки, и драгуны, и помішиковъ, и вотчинниковъ люди, и крестьяне писцовъ съ земель сбили и верви отняли и писцовъ и подъячихъ, и служилыхъ людей безчестили и били и чинились непослушны, по высылкамъ на земли съ крипостьми не повхали" --- то такихъ предписывалось "роспрашивать и розыскивать накръпко" и въ случав, если виновность ихъ была бы доказана, "бить кнутомъ на козлѣ и въ проводку нещадно". Есть также извъстія, что подавшіе неправильную жалобу могли лишиться до 1/2 вотчины и помѣстья 3).

Конечно, и сами писцы были не безъ вины въ такомъ отношении къ нимъ со стороны населенія. Прежде всего, какъ вездѣ и всегда, возможны были ошибки, недосмотры, небрежность. Но независимо отъ этого, писецъ былъ облеченъ такой большой властью, надъ нимъ было такъ мало контроля, что представленія о границахъ этой власти дѣлались для него очень смутными. Преступить ихъ было легко, часто заманчиво, особенно если вспомнить, что стремленіе къ произволу, склонность отожествлять свое желаніе съ общей пользою, были свойствами, весьма распространенными среди русскихъ людей того времени. А искушеній было много, — всякое непослушаніс, всякое сопротивленіе давало сейчасъ же поводъ проявить свою власть, выказать свое нерасположеніе, свести старые счеты, если было съ кѣмъ. "Недружба" писцовъ была совершенно яснымъ

¹) А. М. Ю., п. к. 127, л. 173.

²) II. C. 3., II, No. 893.

³⁾ П. С., З., II, № 893 (1680—81 гг.); №№ 1175, 1189, 1192: указы 10 марта, 26 мая и 9 іюня 1686 г.; послѣдній, содержаніе котораго приведено здѣсь подробно, проставляеть не болѣе какъ подтвержденіе такого же точно указа 1678 г., изданнаго въ связи съ предпринятою тогда переписью.

понятіемъ для московскихъ людей; было оно яснымъ и для правительственныхъ сферъ: твердо установленнаго факта недружбы писца было совершенно достаточно, чтобы описаніе имѣнія, владѣлецъ котораго былъ въ такой недружбѣ съ писцомъ, было поручено иному лицу, иногда нарочно посылаемому (какъ напр., подъячій О. Яковлевъ, писавшій въ 1678 г. подъ Москвою вотчины окольничаго А. С. Хитрово, вмѣсто находившагося въ ссорѣ съ послѣднимъ переписчика И. Дурново), или, что бывало чаще всего, производилось однимъ изъ сосѣднихъ писцовъ. Такихъ случаевъ можно насчитать цѣлые десятки. Выше, въ обзорѣ исторіи письма нѣкоторыхъ уѣздовъ, отмѣчены были примѣры подобнаго отдѣльнаго письма и переписи, предпринятыхъ писцами въ сосѣднихъ съ порученными имъ участкахъ¹).

Но не всегда недружбы писцовъ можно было избъгнуть, предварительно заявивъ о ней и выхлопотавъ, чтобъ извъстное имъніе было описано не тъмъ лицомъ, которому дъло было поручено, а другимъ. Иногда недружба наступала вслъдствіе ссоры на мъстъ; неръдко, наконецъ, приходилось считаться съ вымогательствами и лихоимствомъ писцовъ и переписчиковъ. Не мало подобнаго рода примъровъ сохранилъ намъ XVII въкъ.

Въ 1634 году "била челомъ бъдная вдова Андреевская женишка Страхова, Анютка", что за ней послѣ мужа, взятаго въ пленъ подъ Смоленскомъ, остались въ Ростовскомъ уезде двъ изстари заброшенныхъ пустоши. "А въ 139 году писцы кн. Андрей Звенигородскій, да дьякъ М. Бухаровъ написали тв пустоши невыдомо по какой мыры, пашни, перелогомъ, и льсомъ поросло 50 четьи", и съ тьхъ пустошей доправлено на мив 5 рублей по гривив съ чети" 2). Писцы обижали мърой не только бъдныхъ вдовъ, но и крупныхъ вотчинниковъ: въ 1656 году Чудовъ монастырь билъ челомъ на московскаго писца 20-хъ годовъ, Кологривова, который безъ объясненія причинъ лишилъ монастырь более, чемъ 200 десят. земли 3). Были злоупотребленія еще покрупнье: въ 1646 году къ царю Алексью поступило челобитье "богомольца его Серпуховского увзда спасскаго попа Савельища", "въ прошломъ въ 137 (1628-29) году были въ Серпуховскомъ увздв твои, государевы,

¹⁾ Другіе прим'тры враждебнаго отношенія населенія къ писцамъ и желанія ввести ихъ въ ошибку, см. Лаппо-Данилесского, Организація прямого обложенія, стран. 207—211.

²⁾ Акты Моск. Гос., I, № 617.

a) II. C. 3., I, № 45.

писцы О. Шушеринъ съ товарищи и забывъ свой смертный часъ, преступя твое, государево, крестное целованье, просили съ меня богомольца твоего бездальнаго взятку и меня богомольца за скудость съ ихъ запросу не стало что дать, и тъ твои писцы написали на церковь Всемилостиваго Спаса живущаго тягла осмину". Началось дело, которое действительно выяснило, что этотъ редкій случай наложенія тягла на церковную землю произошель оть прямой недобросовъстности писцовъ: "въ тяглъ николи та церковная земля не бывала до последнихъ писцовъ Д. Шушерина съ товарищи, а тягло де положили на ту землю, осердясь на попа Саву... что ихъ мало почтиль; а у иныхъ погостовъ такія жь церковныя земли, а тигла нискелько не положили, да и ему де попу Савъ дали выпись въ Серпуховъ безъ тягла".... По приговору боярской думы 25 января 1646 г. на Спасскомъ погость оставлено тягла "живущій четверикъ", (съ 2 бобыльскихъ дворовъ, которые стояли на церковной пашив 1). Въ 1632 г. въ помъстный приказъ поступила жалоба дмитровскаго дворянина Ст. Татищева:... "за мною государева жалованыя родственная старинная искони въчная вотчина... а въ ней крестьянинъ да бобыль.... и мои помъстейца запустъли отъ писцовъ,.... которыя дети жили у отцовъ своихъ, а братья у братьевъ, а племянники у дядей своихъ въ одномъ хлебе и въ одномъ дворе безъ розделу и техъ... писали собе дворами... и пустые дворы писали жилыми и оттого неправеднаго письма крестьянишка разбрелись врознь²). Совершали злоупотребленія и писцы болье поздней эпохи; не были чужды имъ и переписчики. Въ 1675-76 гг. писецъ дворцовыхъ волостей Переяславскаго убзда Маракушевъ, радъя посадскимъ людямъ Александровской слободы, отмежевалъ неправильно отъ Успенскаго монастыря целый рядъ угодій, вслідствіе чего переяславскому воеводі Тухачевскому было предписано перемежевать всв спорныя земли³). Въ Тверскомъ увздв переписчикъ Чириковъ въ 1678 г. велъ дело такъ. что быль даже смвнень, причемь его преемнику Исленьеву было приказано "допросить, какіе тесноты онъ, (Чириковъ),

na Eoogle

¹⁾ Холмогоросы, Матеріалы о церквахъ и селахъ XVI—XVIII вв. Чт. О. И. п Др. Р. 1897, № 1, стран. 125—131.

²⁾ А. М. Ю., Столб. разр. прик., Моск. стола, № 81, л. 502; дёло идеть не только о вотчинё. Дмитровскаго у., но и. о помёстьё челобитчика въ Къминскомъ убадё.

³⁾ Влад. Епар. Въд. 1882 и 1893 гг. Стромиловъ, Александровская слобода и ея . Успенскій дъв. монастырь.

не чинилъ ли^{и 1}). На сей разъ, въ противоположность вышеприведенному примъру съ шуйскими переписчиками, отрицательнаго отвъта отъ населенія, кажется, не послъдовало.

Промахи и упущенія писцовъ и отступленія ихъ отъ наказовъ объясняются не только непосильностью задачи, на нихъ возложенной, не только взаимнымъ недовъріемъ, царившимъ между писцами и населеніемъ, или злонамъренностью и небрежностью послъднихъ.

Среди факторовъ, затруднявшихъ успѣшное выполненіе письма или переписи, следуетъ поместить еще и тенденцію Московскаго правительства, не взирая на всю сложность обязанностей писца, взваливать на него еще и другія, ничего общаго съ письмомъ или переписью не имъвшія. Владимирскій переписчикъ 1678 г. С. Шепелевъ горько жаловался на то, что не успълъ онъ еще закончить работы на мъсть и явиться съ черновыми книгами въ столицу, какъ ему прислана грамота... "велено мне холопу твоему, отставя перепись для высылки ратныхъ людей,... всякихъ чиновъ людей полку Касимовскаго царевича Василія Араслановича и боярина и воеводы кн. Г. Г. Ромодановскаго съ товарищи выслать къ указному сроку мая къ 1-му числу, и мив холопу твоему вхать не съ къмъ, а посылать въ уъздъ для высылки ратныхъ людей некого ... и твоихъ великаго государя дёлъ, сказокъ и переписныхъ книгъ оставить негдѣ 2)...

Случалось, что писцы не располагали всёми необходимыми для работъ пособіями. На успёшность дёла могло оказать вліяніе отсутствіе, напримёръ, приправочныхъ книгъ. Московскіе писцы (южной части уёзда) Пушкинъ и Строевъ указываютъ въ своихъ книгахъ: "справиться было не почемъ, приправочныхъ книгъ нётъ" в). Это же обстоятельство мёшало и дёятельности коломенскихъ писцовъ 1685 г.: "а сверхъ переписныхъ книгъ крестьянскихъ и бобыльскихъ дворовъ прибыло или убыло, и того вёдать не по чему: изъ приказу вёдомости съ переписныхъ книгъ 156 году не дано" в)...

Въ другихъ случаяхъ природныя и климатическія условія также оказывали свое дъйствіе: въ Юрьевецкомъ увздъ понадо-

А. М. Ю., переп. 16060 дл. 558—564; другіе примѣры небрежности и здонамѣренности писдовъ см. Даппо-Дапилевскаю, Организація прям. обл., 211—213.

²⁾ А. М. Ю., Столб. разр. прик. Моск. стола, № 544 лл. 167 и 169.

³⁾ А. М. Ю., п. к. 9807, л. 285.

⁴⁾ А. М. Ю., п. к. 207, л. 462.

билась дополнительная перепись только потому, что по некоторымъ местамъ уезда ранее "за вешними полыми водами и за распутою и за болотами по деревнямъ и починкамъ неезжено!).

Наконець, ившали дёлу и бытовыя условія. Русскій человъкъ всегда обладалъ способностью и умъньемъ работать сообща, артелью; съ другой стороны, общеславянская черта, склонность въ раздорамъ и несогласіямъ, — никогда не была ему чуждой. Пытаясь возсоздать картину писцовой работы XVII въка, не надо забывать, что имъещь дъло съ людьми того времени, представителями малокультурнаго, въ нъкоторыхъ отношеніяхъ полумладенческаго общества. Каковы могли быть внутреннія отношенія въ самой комиссіи и какъ они могли вліять на ходъ діла, можно судить по небольшому отрывку следствія, наряженнаго по жалобе можайскаго и верейскаго писца 20-хъ годовъ Никифора Неплюева на работавшаго съ нимъ старшаго подъячаго Алексвя Берестова: "вельно [И. Неплюеву] да подъячему Олексью Берестову писать и мерить въ Можайску посадъ и Можайскій и Верейскій увздъ, и подъячей Олексви Берестовъ бражничаетъ и пьеть безъ просыпу и дворъ себъ ставить и хоромы строить, а твоего, государь, дела не делаеть, у справки книгь не сидить, а что де молодые подъячіе напишуть, и тоть де Ол. Берестовъ то ихъ письмо, пришедъ недели въ две, деретъ и молодыхъ подъячихъ отъ твоего государева дела отгоняетъ, и онъ де Микифоръ ему о томъ говорилъ, и онъ де Олексви его Микифора лаеть матерны и всякою неподобною лаею, и велено про то въ Можайску сыскать всякими сыски накрепко". Если жалоба писца оказалась бы правильной, то воеводъ предписывалось подъячего Берестова бить батоги и, бивъ, отдать писцу Микифору Неплюеву и велъть ему его посадить у твоего государева дёла на съёзжемъ дворё сковавъ, а будеть жена его съ нимъ и ... жену его изъ Можайска и изъ Можайскаго увзда выслать вонъ и впередъ ему ее держать у себя не велеть". Следствіе, однако, насколько видно изъ сохранившагося матеріала, не подтвердило жалобы писца, а указало въ сущности только на раздоры между писцомъ и его главнымъ помощникомъ, въ которыхъ объ стороны были, въроятно, не безъ вины²).



¹⁾ А. М. Ю. переп. кн. 15636, дл. 160-241.

²⁾ А. М. Ю. Столб. пом. приказа по Вязьм'в и Можайску, № 316, дело № 3; о небрежности техъ же писцовъ, см. Лаппо-Дапилевскаго, Организація прям. обложенія, стр. 212.

Промахи и упущенія въ работѣ писцовъ, отмѣченныя въ предыдущемъ изложеніи и происходившіе отъ сложности самой работы, отъ недостатковъ людей, призванныхъ ее выполнять, и отъ различныхъ побочныхъ причинъ, приводили къ обстоятельству, которое необходимо отмѣтить теперь же, когда рѣчь идетъ о производствѣ описаній и переписей на мѣстѣ: писцы, поглощенные работой, часто вводимые въ заблужденіе и населеніемъ, желавшимъ утаить, что было возможно, и приправочными книгами, которыя составлялись при такихъ же точно условіяхъ, какъ и тѣ, надъ которыми работали въ данную минуту, задерживаемые, наконецъ, "роспутою и полыми водами", никогда не описывали всей территоріи и не переписывали вселага селеній порученной имъ мѣстности.

Всегда оставалось извъстное количество пустошей и даже селеній, которыя ускользали отъ вниманія писцовъ и вновь были открываемы ихъ преемниками, поздибишими писцами, помъщавшими ихъ въ особый разрядъ земель: "обводныхъ", "прописныхъ", объезжихъ". Известія объ обводныхъ земляхъ и селеніяхъ встрѣчаются положительно во всякой писцовой и переписной книгъ. Несмотря на то, что каждый писецъ долженъ былъ, слъдуя наказу, исправлять ошибки своихъ предшественниковъ, разыскивая земли "обведенныя", случан обнаруженія все новыхъ обводныхъ земель встръчаются до самаго конца въка до писцовыхъ 80-хъ годовъ. Кром'в того, открывъ землю "прописанную" предшественникомъ, писецъ никогда не могъ быть вполнъ увъренъ, что не пропишеть самъ какого-нибудь угодья. Борьбаправительства съ обводными землями продолжалась все время пока производились описанія; но условія, въ которыхъ работали писцы и переписчики, не измѣнялись, и въ результатъ борьба противъ прописки земель едва ли могла быть особенноуспъшной.

Остается еще разсмотръть, какъ долго продолжалась работа писцовъ и переписчиковъ на мъстъ. Въ этомъ отношении различныя описанія XVII стольтія находятся далеко не въ одинаковыхъ условіяхъ: по многочисленности и сложности возложенной на писца задачи, его работа должна была, несомнънно, итти медленнъе и продолжаться долье, нежели работа переписчика. Вотъ нъсколько примъровъ, по которымъ можно судить, насколько долго шли занятія писцовъ и переписчиковъ въ порученныхъ имъ мъстностяхъ:

Описанія первой половины XVII вѣка.

Мъстность.	Продолжительность работь.	Источникъ.
Верея	7137 г. (1 сент. 1628 г. — 1 сент. 1629 г.)	А. М. Ю., п. к. 603.
Волоколамскъ	7134 г. (1 сент. 1625 г. — 1 сент. 1626 г.)	А.М.Ю., п. к. 613, дл. 1—164.
Владимиръ	(Описаніе Крапоткина) съ 1636 г. во всякомъ случав, до 1647 г.	А. М. Ю., п. к. 12606, д. 913: "55-го г., декабря въ 12 день велено писать помъстье Ив. Плакидина въ Ярополь- скомъ стану".
Дмитровъ	1627—1631 гг.	А. М. Ю., п. к. 627, л. 231; 631, л. 1.
Кострома	(Описаніе Волынскаго, на- горная половина) 1627 г.— 1631 г.	А. М. Ю., п. к. 209, л. 25: "139 г. апръля 25 писцамъ писано",
g	(Описаніе кн. Волконскаго, луговая половина) 1629 г.— 1644 г.	А. М. Ю., п. к. 213, л. 1: Волконскій въ 1644 г. съъзжается на спорныя межи съ галицкими пис- цами.
Ржевъ	1624—1627 rr.	А.М.Ю., п. к. 834, лл. 194— 195: "Нынѣшняго 135 года велено написать",
Руза	1 сент. 1624 г. — 1 сент. 1626 г.	А. М. Ю., п. к. 845.
Ростовъ	1629 г. — осень 1631 г.	А. М. Ю., п. к. 838, л. 441: осенью 139 г., писцамъ велъно ъхать "къ Москвъ", откуда они уже на работы не возвращались.

Приведенные примъры показываютъ, что описаніе шло очень неравномърно; небольшіе по пространству уъзды и уъзды западные, болье другихъ подвергшіеся опустошеніямъ въ смутное время, описывались въ сравнительно короткій срокъ; другіе, напримъръ, Костромской (луговая половина), Пошехонскій или Владимирскій, требовали 8—10 лътъ для своего описанія 1).





 $^{^{1}}$) Несомивно, очень долго тянувшееся описаніе больших увздовъ нѣсколько противорвчить выраженному $A. \ C. \ Janno-Januaesckum мивнію, будто "какъ земельшый кадастръ, описанія производились довольно быстро, быть можеть, даже$

Описанія 80-хъ годовъ.

Какъ извъстно послъднее валовое письмо 1684—1686 гг. было прекращено указомъ 2 іюля 1686 г., предписывавшимъ окончить работы къ 1 августа этого года 1); такимъ образомъ, срокъ окончанія работъ можетъ быть опредъленъ легко; лишь въ ръдкихъ случаяхъ работы по валовому письму оканчивались до этого срока. Продолжительность работъ видна изъ слъдующихъ примъровъ:

Мъстность.	Время выхода указа о началъ работъ.	Время оконча- нія работь.	Источники.
Бъжецкъ	20 дек. 1684 г.	1 авг. 1686 г.	А.М.Ю., п.к.324, лл.270—271
Боровскъ	1 мая 1686 г.		А. М. Ю., п. к. 119, л. 1.
Кинешма	15 поля 1685 г.		А. М. Ю., п. к. 189, л. 2.
Коломна	Ноябрь 1684 г.	Октябрь 1685 г.	А. М. Ю., п. к. 207, л. 1.
Кострома	Окт. 1684 г.	1 авг. 1686 г.	А. М. Ю., п. к. 218 и 219.
Романовъ	Май 1685 г.	-	А. М. Ю., п. к. 378, л. 1.
Старица	1 мая 1686 г.	_	А. М. Ю., п. к. 458, л. 5.
Суздаль	22 сент. 1685 г.	-	А. М. Ю., п. к. 464, л. 1.
Тверь	25 мая 1685 г.	2	А. М. Ю., п. к. 469, л. 1.
Шуя	20 мая 1685 г.	-	А. М. Ю., п. к. 464, л. 123.
Юрьевецъ	23 іюня 1685 г.	-	А. М. Ю., п. к. 536, л. 1.
Ярославль	21 авг. 1685 г.	=	А. М. Ю., п. к. 593, л. 18.

Чаще всего работы последнихъ валовыхъ писцовъ продолжались около году; лишь въ редкихъ случаяхъ оно длилось до 1½ года и более. Въ некоторыхъ же местахъ оно едва успело пачаться, какъ уже было прекращено. Внезапное прекращене письма 80-хъ годовъ, проведенное указомъ 2 іюля 1686 г. сообщаетъ деятельности работъ по этому письму случайный, до известной степени, характеръ; работы по описанію были закончены въ одномъ, двухъ станахъ уездовъ, не более. Изъ этого можно вывести, что если бы валовое письмо 80-хъ годовъ было доведено до конца, то для этого понадобилось бы несколько леть непрерывной работы.

слишкомъ поспѣшно для того, чтобъ внушить полное довѣріе къ ихъ результатамъ^а. (Организація прямого обложенія, стран. 205). Быстро описывались, въ 20-хъ, по крайней мѣрѣ, годахъ, только разоренныя мѣстности, гдѣ описывать было почти печего.

¹⁾ И. С. З., И, №№ 1200, 1235; Неволинъ, Собр. соч., VI, стран. 487.

Въ томъ случаћ, когда работа писцовъ продолжалась нѣсколько лѣть, они, въ концѣ періода работъ, къ зимѣ, представляли нѣчто вродѣ отчета о своей дѣятельности — краткій списокъ всего, ими сдѣланнаго, носившій обыкновенно названіе "перечневой книги". Особенно часто такія перечневыя книги составлялись во время валового письма 1684—1686 гг. 1).

Работа переписчика, я имѣлъ уже случай сказать это выше, была въ общемъ менѣе сложна, нежели работа писца. Дѣятельность на мѣстахъ лицъ, производившихъ какъ первую, такъ и вторую переписи, продолжалась обыкновенно отъ нѣсколькихъ мѣсяцевъ до году съ небольшимъ. Примѣрами могли бы служить переписчики маленькаго Серпуховского уѣзда, работавшіе съ 20 декабря 1677 г. и уже подавшіе свои книги въ помѣстный приказъ 21-го февраля слѣдующаго года³), писцы средняго по величинѣ Шуйскаго уѣзда, завершившіе ту же работу между 5 февраля 1678 г. и 16 мая 1679 гг³), наконецъ, писцы очень большого уѣзда Суздальскаго, начавшіе работу въ январѣ 1678 г. и подавшіе книги также 16 мая 1679 г. ч).

Очень возможно, что меньшая сложность работы переписчика отражалась иногда и на составляемой книгъ. Припомнимъ результаты сравненія одновременно явившихся въ 1646-47 гг. Владимирскихъ книгъ: писцовой Кропоткина и переписной Боборыкина, сравненія, оказавшагося всецъло въ пользу достовърности и точности второй.

Съ окончаніемъ работь на мѣстѣ начинался второй періодъ изготовленія хозяйственныхъ описаній и переписей — составленіе самыхъ книгъ. У писцовъ въ рукахъ накоплялся огромный матеріалъ сказокъ населенія и черновыхъ записей, "тетратей", которыя слѣдовало привести въ порядокъ и представить въ помѣстный приказъ.

Первый вопросъ, который при этомъ возникаетъ, касается того, гдв производилась разборка матеріала и составленіе офиціальнаго и бълового подлинника, снабженнаго скрвпой писцовъ— тамъ же, на месть, т.-е. въ увздномъ городь, или же въ столиць?

Digitized by Google

^{&#}x27;) Примъры см. Оп. Док. и Бум. А. М. Ю., I, №№ 652, (Дмитровъ), 1035 (Колюнва) и др.; А. М. Ю., п. к. 279 есть цвлый сборникъ подобныхъ перечней.

²) А. М. Ю., переп. к. 10320, л. 8.

³) А. М. Ю. переп. к. 11324, первые листы.

⁴⁾ А. М. Ю., переп. к. 11325 первые листы.

Что касается переписныхъ книгъ, здъсь, кажется, можно безъ колебаній решить вопросъ въ пользу столицы. Несколько иначеобстоить дело съ писцовыми 20-хъ и 80-хъ годовъ. Конечно, и здёсь, въ большинстве случаевъ надо думать, что редакціонныя работы писцовъ происходили въ столицъ. Однако, обращаясь къ письму 20-хъ годовъ, находимъ некоторые случаи, когда приходится констатировать присутствіе писцовъ на мъсть, чуть ли не 10 льть спустя посль начала работь; такъ, напримъръ, дъло обстоитъ въ Костромъ, гдъ писцы въ 1644 г. съвзжались съ писцами смежнаго Галицкаго увзда, или во Владимиръ. Подобныя явленія наводять на мысль, что редакціонная работа писцовъ продолжалась иногда въ томъ самомъ городъ, который они описывали вмъсть съ его увздомъ. Нъкоторыя книги 80-хъ годовъ также, можно сказать навърно, составлялись на мъстъ, а не въ Москвъ: доказательствомъ этого можетъ служить то, что подлинная бъловая Коломенская книга Хрущова по всемъ листамъ снабжена подписями не толькосамихъ писцовъ, но и представителей мъстнаго населенія, присутствовавшихъ при работахъ.

Редакціонная работа велась въ провинціи на съѣзжихъ дворахъ; въ Москвѣ—или въ приказѣ, или же на дому у писцовъ; при чемъ послѣднее было, кажется, чуть не общимъ правиломъ, а первое — исключеніемъ. Такъ, по крайней мѣрѣ, можно, думать, читая извѣстіе о возстановленіи Московскихъ или Клинскихъ писцовыхъ книгъ послѣ пожара 3 мая 1626 г.: "И писцы (Кологривовъ и Скиринъ Моск. у., сѣв.-зап. части), сказали и сказку за своими руками дали, каковы де они писцовыя книги письма своего и мѣры отдали въ помѣстной приказъ до Московскаго пожару, и тѣ де ихъ первыя книги въ помѣстномъ приказѣ въ пожаръ сгорѣли. А какъ де послѣ Московскаго пожару по государеву указу велено имъ писцамъ другія таковыя писцовыя книги съ черныхъ книгъ, а велено имъ тѣ книги на спъхъ писать, а для поспѣшенія даны имъ изъ помѣстнаго приказу 10 человѣкъ молодыхъ подъячихъ "1)...

"Книги Клинскаго увзду письма и мвры кн. В. Р. Волконскаго да подъячаго Гр. Сазонова 132 и 133 году... въ помъстномъ приказв въ нынвшнемъ въ 134 году мая въ 3 день сгорвли, а черныя книги остались у писцовъ")...

¹⁾ А. М. Ю., п. к. 685, лл. 108-109.

²⁾ А. М. Ю., п. к. 190, л. 1.

Въ обоихъ случаяхъ говорится о черновикахъ, которые сохранились именно потому, что были не въ приказъ, а дома у писцовъ, гдъ, очевидно, ранъе редактировались и составлялись погибшіе въ пожаръ бъловые.

Изследованіе обстановки, въ которой происходило составленіе писцовыхъ и переписныхъ книгъ, должно непременно привести къ вопросу о томъ, какъ долго продолжалась эта стадія писцовой работы. Наблюденія надъ писцовыми первой половины столетія дають возможность сделать несколько любопытныхъ выводовъ.

Выше приведены нъсколько примъровъ, дающихъ понятіе о продолжительности писцовой работы на мъсть. Вернемся къ некоторымъ изъ нихъ. Описание Владимирскаго уезда продолжалось одиннадцать леть, съ 1636 по 1647 г.; между темъ, въ книгахъ попадаются извъстія о документахъ, преимущественно всякаго рода земельныхъ крепостяхъ, и более поздняговремени, напримъръ встръчается указаніе на ввозную 1650 г. 1). Въ Дмитровскихъ книгахъ Загряжскаго, который быль въ уводъ въ 1627—1631 гг., есть извъстіе о послушной грамоть 1639 г.²). Въ Рузскихъ книгахъ вн. Шаховскаго 1624-1626 гг. упоминается кабала 1627 г. 3). Мы имбемъ достовърное извъстіе о томъ моментв, когда ростовскіе писцы покинули увздъ: "во 140 году въ осень по государевымъ грамотамъ велено Ростовскимъ писцомъ сътхаться съ Переяславскими писцы размежевать землю и рыбныя ловли Ростовскаго митрополита Варлама съ землею стольниковъ кн. Ю. Сицкаго да кн. Т. Долгорукова... и писцы размежевывали вотчины до зимняго пути, а зимнимъ путемъ... велено писцамъ ъхать въ Москвъ, а во 140 году съ весны по государеву указу писцомъ для межеванья спорныхъ и неспорныхъ делъ, которые недовершены въ Ростовскомъ убядв бхать не указано "4)... Такимъ образомъ, въ самомъ началъ 7140 г. писцы были на Переяславской границъ, откуда поъхали въ Москву и болъе въ уъздъ не возвращались; между темъ, среди крепостныхъ документовъ на землю въ станахъ, далеко лежавшихъ отъ Переяславской границы, напр. въ вотчинахъ того же кн. Ю. Сицкаго въ Сотемскомъ стану в), встръчаемъ документы того же 140 г., выданные

¹⁾ А. М. Ю., п. к. 12606, л. 919.

²) А. М. Ю., п. к. 627, л. 612.

³⁾ А. М. Ю., п. к. 845, л. 47.

⁴⁾ А. М. Ю., п. к. 838, л. 441.

в) А. М. Ю., п. к, 838, дл. 82—85.

изъ помъстнаго приказа. Прибавимъ еще одинъ-два примъра, показывающіе, что работа надъ составленіемъ писцовыхъ книгъ продолжалась довольно долго посл'в того, какъ уже заканчивались работы на мъстъ. Общее Юрьевское письмо и межеванье кн. Шехонскаго и подъячаго Окорокова закончилось въ 1647 г.; его книги поданы въ помъстный приказъ 1 октября 1650 г.) 1). Пошехонскіе писцы Ю. Редриковъ и под. Наумовъ работали на мѣстѣ въ 1628—1631 гг., затъмъ началось составленіе книгъ; въ 1634 г. "Юрія Редрикова не стало", и его работу продолжалъ одинъ подъячій Наумовъ, который и подалъ, наконецъ, книги въ помъстный приказъ 10 октября 1641 г. 2) Московскія писцовыя книги Кологривова и Скирина были совершенно готовы до пожара 3 мая 1626 г.; послъ подъячіе лишь "на спехъ" возстановляли уничтоженныя книги, но это, во всякомъ случав, не была простая переписка: въ дошедшихъ до насъ книгахъ Кологривова не разъ встречаются ссылки на крепостные документы 1626 и 1627 гг. Число примеровъ аналогичнаго характера можно было бы увеличить по желанію,

Все изложенное сейчась можеть дать матеріаль для двухъ выводовъ: или дъятельность писцовъ въ увздъ не всегда заканчивалась съ завершеніемъ письма, или же писцы, составляя и редактируя книги, большею частью въ Москвъ, не теряли связи съ мъстомъ своей дъятельности и пополняли какимъ-нибудь образомъ свой матеріаль новыми данными документальнаго характера. Въроятиве всего, что на практикъ наблюдалось и то и другое. Иногда писцы, окончивъ "письмо и мфру", возвращались въ уфздъ для межеванья; такъ было, напримъръ, съ не разъ упомянутыми уже московскими писцами Кологривовымъ и Скиринымъ, которые домежевывали свой писцовый участокъ въ 1626 и 1627 гг. 3) и, пользуясь этимъ, могли вносить ифкоторыя измфненія и дополненія, преимущественно касавшіяся ихъ д'ятельности по ревизін правъ владінія землею, во вновь составляемыя ими книги. Такъ могло быть въ Юрьевв Польскомъ, гдв послв общаго письма 1644—1647 гг. писецъ князь Шехопскій не разъ возвращался въ увздъ для описанія отдельныхъ им'вній), или въ Переяславлъ-Залъсскомъ, гдъ писцу Загряжскому пришлось

¹) Оп. Док. и Бум. А. М. Ю., І, № 2912; А. М. Ю., п. к. 915, л. 1.

²⁾ А. М. Ю., п. к. 12576, дл. 366-410.

³) А. М. Ю., межев. к. 687, л. 1.

⁴⁾ Оп. Док. и Бум. А. М. Ю., І, №№ 2916 и 2918 въ 1652 и 1653 гг.

произвести вторичное описаніе вновь заселенных земель 19 леть спустя после того, какъ онъ приступиль къ общему письму 1).

Съ другой стороны, можно предположить, что писцы, составляя книги, вносили въ нихъ всв тв изменения и дополнения, вакія они находили въ увздв за тоть иногда довольно долгій сровъ, пока продолжалась редакторская работа, заносили новые документы на право владенія землею, можеть-быть, даже регистрировали вновь заселенныя земли и переміны въ составі землевладельцевъ. Все эти сведения писцы получали черезъ поивстный приказъ, который могь ихъ сообщать для занесенія въ книги. Если это предположение върно, то оказывается, что писцовыя книги первой половины XVII стольтія — сборникъ свъдъній объ извъстной мъстности иногда за целый десятокъ льть. Тъмъ менъе возможно въ такомъ случат ожидать отъ писцовъ Московской Руси соблюденія основныхъ правиль, выработанныхъ современной статистической наукой, — единовременности и быстроты регистрація ²). Констатируя своеобразное пониманіе дъла русскими людьми XVI в., приходится съ нимъ считаться и брать интересующій насъ памятникъ въ томъ видь, въ какомъ его создала правительственная практика Московскаго государства.

Срокъ составленія и редавціи переписных и писцовых книгъ 80-хъ годовъ былъ несравненно болье короткимъ. О томъ, кавъ быстро составлялись переписныя, могуть дать понятіе приведенныя выше извыстія о составленіи и подачь въ помыстный приказъ книгъ 1678 г. по Серпухову, Суздалю и Шув. О срокъ составленія писцовыхъ книгъ 80-хъ годовъ можно судить по нижеслыдующимъ примърамъ:

Мъстность.	Время оконча- нія работь.	День подачи въ помъст- вый приказъ.	Источи ікъ.
Диитровъ	. 1авг. 1686 г.	1 янв. 1687 г.	А. М. Ю. меж. к. 128, л. 1.
Гороховецъ		11 янв. 1687 "	А. М. Ю., п. к. 116 л. 1.
Клинъ		31 abr. 1686 "	А. М. Ю., п. к. 191 л. 1.
Кинешма		16 окт. 1686 "	А. М. Ю., п. к. 189 д. 2.
Кострома	. –	8 окт. 1686 "	А. М. Ю., п. к. 218 (на ли-
			стъ безъ пагинаціи въ на- чалъ книги).
Романовъ	. –	30 дек. 1686 "	А. М. Ю., п. к. 378 л. 1.
Суздаль	. –	19 сент. 1686 "	А. М. Ю., п. к. 464 л. 1.
Шуя		5 нояб. 1686 "	А. М. Ю., п. к. 464 л. 123.
Юрьевецъ-Польскій.	. –	19 февр.1687 "	А. М. Ю., п. к. 536 л. 1.
Ярославль		7 сент. 1686 "	А. М. Ю., п. к. 563 л. 18.

¹) Оп. Док. и Бум., А. М. Ю., І, № 1985.

²⁾ Даппо-Данимевский, Организація прям. обложенія, стран. 215.

Быстрота составленія книгь переписныхъ и писцовыхъ 80-хъ годовъ объясняется, во-первыхъ, темъ, (это относится, во всякомъ случав, къ писцовымъ 1684-1686 гг.) что начало ихъ составленію иногда полагалось еще на мість производства работь, и писцы подавали въ приказъ сведенія, скрепленныя даже подписями представителей населенія, а во-вторыхъ, темъ, что на писцахъ двадцатыхъ годовъ лежало гораздо болве обязанностей, нежели на ихъ преемникахъ: первые должны были составить и проредактировать книги, "положить земли въ сошное письмо" и вычислить единицы обложенія по "живущей четверти". Вторые же должны были представить въ помъстный приказъ только матеріаль; дальнейшее использованіе его для податной системы лежало уже на самомъ приказѣ¹). Переписчики и писцы 80-хъ годовъ были избавлены отъ сложныхъ вычисленій, которыя предстояло дёлать писцамъ первой половины стольтія.

Безъ особой натяжки можно сказать, что въ 30-хъ годахъ въ Москвъ работали надъ составлениемъ и редактированиемъ описаній всіху городову и большей части убздову государства. Събхавшіеся изъ разныхъ містностей писцы работали въ одномъ городъ и въ большинствъ случаевъ въ одномъ и томъ же въдомствъ помъстнаго приказа; имъ данъ былъ въ свое время одинъ общій наказъ; подъ руками ихъ былъ совершенно однородный матеріалъ. Но выработаннаго заранъе единаго типа писцовой книги, для всехъ обязательнаго, не было никогда. Поэтому почти каждый писецъ вносилъ какую-нибудь индивидуальную черту въ документь, редакція котораго, казалось бы, должна была быть установленной разъ навсегда. приблизительная схема писцовой книги установилась съ теченіемъ времени сама собой: описаніе города, посада по отдъльнымъ группамъ населеній; затемъ описаніе убзда по станамъ и волостямъ; въ каждомъ изъ этихъ второстепенныхъ деленій описывались отдельно земли поместныя, вотчинныя, земли духовныхъ учрежденій и порозжія, при чемъ земли одного владъльца, хотя бы и чрезполосныя, соединялись въ одно цълое, за исключениемъ книгъ 80-хъ годовъ, гдъ описывается отдъльно каждое селеніе и каждая пустошь независимо оть принадлежности ихъ тому или другому владельцу, вероятно, потому что размежевание отдельных угодій составляло, какъ изв'єстно,

¹⁾ См. также Лаппо-Данилевскаго, Организ. прямого обложенія, стран. 201.

главную цёль письма этого времени. Въ каждомъ отдёльномъ владёніи описывается хозяйство владёльца, перечисляются крестьяне и бобыли по дворамъ (въ XVII столётіи и холопское населеніе), наконецъ идетъ описаніе пашенныхъ, сёнокосныхъ и лёсныхъ угодій, а иногда и оброчныхъ статей и промысловъ, которые увеличивали благосостояніе пом'єщика и вотчинника. Описаніе заканчивается указаніемъ той доли сохи, а поздн'єе, живущей четверти, какая приходилась на данное владёніе или дворъ.

Сравнение различныхъ книгъ 20-хъ годовъ приводитъ къ завлюченію, что оть этой общей схемы было столько же отступленій, сколько работало писцовъ. Одинъ писецъ пом'вщаеть среди письма межеванье отдёльныхъ именій; другой нарушаеть обычный порядокъ и ставить описаніе монастырскихъ земель ранъе помъстій и т. п.; третій смъщиваеть описаніе помъстій и вотчинъ; иной въ особую категорію выдъляеть такъ называемыя "примърныя" земли; одинъ указываеть въ концъ описанія, есть ли у даннаго пом'вщика земли въ другихъ станахъ или даже убздахъ, другой этого не дълаетъ. Иногда писецъ, неизвъстно почему, увлекается и описываеть даже и то, до чего, казалось бы, ему не было дъла: костромской писецъ Волконсвій въ свое общее описаніе включиль письмо ямскихъ слободъ, не оговоривши, что побудило его сделать это единственное въ своемъ родъ отступление. Словомъ, нътъ общей, выработанной программы, нътъ единообразія въ редакціонной работь надъ писцовыми внигами. Въ нъсколько, можетъ быть, меньшей степени, но все-таки то же можно сказать и о книгахъ 80-хъ годовъ. И здъсь можно указать такого же рода явленіе: въ нъкоторыхъ случаяхъ, напримъръ, писцы отдъляють пашню отъ перелога, въ другихъ, увлекаясь прямыми практическими задачами письма 80-хъ годовъ, т.-е. имъя въ виду, главнымъ образомъ, межеванье, и не заботясь о пашив, потому что въ изследуемомъ врав единицей обложенія въ 80-хъ годахъ быль только дворъ, писцы въ каждомъ имћији даютъ только общую сумму пашни и перелога вмъстъ. Насколько мало заботились объ однообразіи редакціи книгь не только писцы, но и переписчики, задача которыхъ была гораздо менве сложной и которымъ потому еще гораздо легче было выработать подобное однообразіе, можно судить изъ сравненія работь двухъ переписчиковъ, одинъ за другимъ работавшихъ въ Твери въ 1678 году, — Чирикова и Исленьева; въ редакціонныхъ пріемахъ этихъ писцовъ, изъ которыхъ второй былъ призванъ только закончить работу перваго, все-таки замътна разница; такъ напр., Чириковъ каждый разъ сообщаетъ въ частныхъ итогахъ число дворовъ помъщиковъ и вотчиниковъ въ извъстномъ станъ. Исленьевъ этого не дълаетъ, за то вездъ приводитъ сравнение количества населения по переписи 1646 года, чего ранъе не дълалъ Чириковъ 1).

Работы по составленію и редакціи книгъ далеко не всегда доводились до полнаго окончанія, и потому степень законченности дощедшихъ до насъ книгъ весьма различна. Иной разъ дело не доводилось до конца за смъной или смертью писца; такъ напр., въ книгахъ кн. Волконскаго, "не дописавшаго" Переяславскій убздъ и заміненнаго Загряжскимъ, вовсе не подведены итоги²). Въ другихъ случаяхъ дело объяснялось отозваніемъ писцовъ въ Москву ранъе полнаго окончанія дъла: выше приведено извъстіе объ отозваніи ростовскихъ писцовъ въ Москву осенью 1631 г., при чемъ нъкоторыя земли остались не обмежеванными, а можеть-быть, и не описанными: действительно, ихъ книга также носить некоторые следы незаконченности, и итоги въ ней подведены далеко не вездъ 3). Иногда безпорядочность и недостатокъ законченности книгъ 20-хъ годовъ следуеть объяснять и пожаромъ 1626 года: это относится, напримфръ, къ Клинскимъ книгамъ, наскоро и небрежно возстановленныхъ по черновымъ4).

Темъ же недостаткомъ отличаются и большинство писцовыхъ 80-хъ годовъ. Здесь дело объясняется проще: незаконченность явилась вследствие внезапнаго и нежиданнаго окончанія письма въ самый разгаръ работъ, указомъ 2 іюня 1686 г. 5).

Въ такомъ порядкъ и при такихъ условіяхъ происходилосоставленіе писцовыхъ и переписныхъ книгъ. Нельзя сказать, чтобы тре этой работъ не было допускаемо погръшностей. Изслъдоваь е интересующихъ насъ памятниковъ обнаруживаетъ нъкоторыя ошибки, происхожденіе которыхъ возможно отнести именно только ко времени составленія книгъ. Такъ, напримъръ,

¹⁾ А. М. Ю., переп. кн. 16060.

²⁾ А. М. Ю., п. к. 812.

³⁾ А. М. Ю., п. к. 838, 840, 843: итоговъ вътъ вовсе въ станахъ: Сотемскомъ, Луцкомъ, Утемскомъ, Лахоцкомъ, Пегловскомъ и Якимовскомъ.

⁴⁾ A. M. Ю., п. к. 190.

⁵⁾ II. C. 3., II, № 1200.

иногда по небрежности составителя книги какое-нибудь селеніе или пустошь попадали совершенно не въ тотъ станъ, въ которомъ они въ дъйствительности находились 1); въ частный итогъ вставляются лишнія не существующія деревни²). Редактору иногда ничего не стоить смешать измерение на четверти съ измереніемъ на десятины³). Иногда составители книги, видимо, совершенно не умъли даже скрыть своего промаха. Въ концъ переписной книги 1678 г. по съверной части Московскаго увзда, среди итоговъ, находимъ следующее замечание: "въ Московскомъ же увздв по навзду, по досмотру писано, а сказокъ не дали... и въ которомъ стану про то невъдомо" 1). Здъсь очевидное противоръчіе: переписать деревню по досмотру и не знать при этомъ, въ какомъ она стану, невозможно; въроятите всего, что писцы затеряли указаніе на то, въ какой мъстности ужзда были расположены 5 имъній, о которыхъ въ данномъ случат идетъ ртчь, и поместили ихъ въ конецъ вниги съ выше приведенной простодушной оговоркой.

Однимъ изъ самыхъ важныхъ дёлъ составителей книгъ было подведение итоговъ по отдёльнымъ категоріямъ владёній во всёхъ станахъ и волостяхъ и, наконецъ, во всемъ писцовомъ или переписномъ участкт. Въ этомъ вопрост сказывались обыкновенно ярче всего вст слабыя стороны редакторской деятельности московскихъ писцовъ и переписчиковъ.

Своеобразныя стороны итоговъ писцовыхъ книгъ уже обратили на себя вниманіе въ спеціальной исторической литературѣ. "Давно извѣстно", говоритъ Н.А. Рожковъ, "что итоги писцовыхъ книгъ по волостямъ, станамъ, погостамъ не сходятся съ итогами описаній отдѣльныхъ имѣній, обывновенно точно соотвѣттвующими самому тексту описанія; съ другой стороны, и итоги цѣлаго уѣзда сплошь и рядомъ расходятся съ результатомъ сложенія итоговъ по волостямъ и станамъ Дѣло въвътиль, что древнерусскіе писцы удивительно плохо считали посовершали такимъ образомъ двойную ошибку — при исчисленіи итоговъ

¹⁾ А. М. Ю., п. к. 685, л. 428: пустошь Чудова монастыря, Мыкошино, расподоженная по р. Клязьмів, отнесена къ Сурожскому стану Моск. увзда, лежавшему далеко къ западу отъ теченія Клязьмы.

³⁾ А. М. Ю., п. к. 685, л. 206.

в) А. М. Ю., п. к. 970, лл. 11—12: въ частныхъ итогахъ пашни отдъльныхъ селеній, которыя тянутъ къ дворцовому селу Погоръльцу, (Тверского у.), счетъ ведется на десятины; въ общемъ итогъ этого села онъ дается въ четвертяхъ.

⁴⁾ А. М. Ю., переп. к. 981, л. 547.

по волостямъ и при исчисленіи общаго итога". На этомъ основаніи, самъ г. Рожковъ въ своемъ изслідованіи о сельскомъ хозяйствів XVI вінка старался избінать пользоваться непровіренными итогами писцовъ, беря на себя трудъ дінать кропотливый подсчетъ суммы цыфровыхъ данныхъ отдільныхъ иміній 1).

Для сохранившихся книгь XVI стольтія, по крайней мъръ для некоторых изъ нихъ, грубыя ошибки въ итогахъ могли бы быть объяснены темъ, что эти вниги после смутнаго времени, а можеть-быть, и послѣ пожара 1626 г., были возстановлены наскоро, по частнымъ списвамъ или черновымъ матеріаламъ, и спѣшность и небрежность работы была причиной того, что общіе итоги разнятся отъ суммы частныхь²). Это темъ более можно сказать о техъ изъ книгъ 20-хъ годовъ, о которыхъ опредвленно известно, что онъ были возстановлены послъ пожара 1626 г., т.-е. напримъръ о Клинскихъ книгахъ Волконскаго и Московскихъ Кологривова³). Но оказывается, что одною приведенной причиной наблюдаемое явленіе объяснено быть не можеть. Несоотвътствіе писцовыхъ итоговъ съ суммой цыфровыхъ данныхъ отдельныхъ именій свойственно и болье позднимъ описаніямъ и переписямъ, которыя дошли до насъ въ томъ самомъ видь, въ какомъ онъ были составлены ихъ авторами.

¹⁾ Рожковъ, Сельское хозяйство Моск. Руси, стран. 501, прил. VI. Какъ это ви странно, описанные пріемы г. Рожкова вызвали горячій протесть со стороны пр. В. И. Сергњевича (Древности Русскаго Права, III, стран. 482—484). Приводя примѣры того, насколько расходятся итоги, приводимые г. Рожковымъ отъ тѣхъ, которые находятся въ его печатныхъ источникахъ (Писц. книги Моск. государства, изд. Р. Геогр. Общ.), пр. Сергѣевичъ дѣлаетъ выводъ, что авторъ разбираемаго имъ изслѣдованія неправильно читаетъ источники, и дѣлаетъ изъ этого главный пунктъ своего обвиненія противъ г. Рожкова, ставя ему въ упрекъ, будто онъ не объяснилъ, "отчего его итоги расходятся съ напечатанными". Очевидно, маститый ученый не обратилъ вниманія на только что цитованное прил. VI къ изслѣдованію г. Рожкова, гдѣ авторъ вполнѣ выясняетъ свое отношеніе къ итогамъ, находимымъ въ писцовыхъ книгахъ, и не далъ себѣ труда провѣрить хотя бы нѣсколько итоговъ, приведенныхъ писцами, посредствомъ подсчета цыфровыхъ данныхъ изъ описаній отдѣльныхъ имѣній. Это освободило бы его интереснѣйшее изслѣдованіе отъ самыхъ неудачныхъ въ немъ страницъ.

²⁾ См. выше въ обзоръ описаній — Московскую книгу 1586, Звенигородскую 1560/63, Коломенскую 1578 и нъкоторыхъ изъ Троицкихъ книгъ 1592—1594 гг.

³⁾ Изъ писцовыхъ книгъ по мѣстностямъ, дежавшимъ за предѣдами Замосковнаго края, то же самое извѣстно о Пермскихъ книгахъ. Труды Пермской уч. арх. комиссін, ІІ, стран. 15—20.

Нѣсколько примѣровъ, взятыхъ изъ писцовыхъ 20-хъ годовъ, переписныхъ 1646 и 70 гг. и писцовыхъ послѣдняго валового письма, помогутъ составить представление о томъ, насколько подводимые писцами итоги, отклонялись отъ истины.

І. Владимирскій увздъ.

1. Троицкія вотчины:

1592—1593 годъ.			1616 годъ.		
Итогъ писцовъ.	Свой подечеть.	Развица.	Итогъ пясцовъ.	Свой подсчеть.	Разняца.
10	11	+ 1%	4	4	0
13	14	-+ or. 10/₀	4	3	— 25%
473(477)	492(495)	- + ок. 3—4°/₀	57(57)	51(51)	- 12º/ ₀
53(53)	44(44)	— ок. 20°/ ₀	72(72)	74(74)	+ 3%
1 2 9	1 1	, 4		180	-ок. 2-3°/ ₀
1650 ,	1591,5 ,	— or. 40/0	325/8 "	335/8 "	+ 30/0
2823 ,	_		6.3	3761 "	oк. 5—6°/о
Пис	эц. кн. M	. Г., І, 1,	A. M		
	10 13 473(477) 53(53) 129 220 ч. 1650 " 50 "	Итогь пасцевъ. Свой подечеть. 10 11 13 14 473(477) 492(495) 53(53) 44(44) 129 102 220 ч. 1591,5 " 50 " 53 " 2823 " 2816 " Инсц. кн. М	Итогь писцовъ. Свой подбчетъ. Разница. 10 11 + 1% 13 14 + ок. 1% 473(477) 492(495) + ок. 3—4% 53(53) 44(44) — ок. 20% 129 102 - ок. 25—30% 220 ч. 220 ч. 0 1650 " 1591,5 " — ок. 4% 50 " 53 " + ок. 1,5%	Итогь пясцовъ. Свой подбисть. Разинца. Нтогь пясцовъ. 10 11 + 1°/0 4 13 14 + ок. 1°/0 4 473(477) 492(495) + ок. 3—4°/0 57(57) 53(53) 44(44) — ок. 20°/0 72(72) 129 102 — ок. 25—30°/0 183 220 ч. 220 ч. — ок. 4°/0 42 ч. 1650 " 1591,5 " — ок. 1,5°/0 0 2823 " 2816 " — 0,03°/0 3521 " Инсц. кн. М. Г., I, 1, — м.	Итогь пясцовь. Свой подечеть. Разница. Нтогь пясцовь. Свой пасцовь. 10 11 + 1°/₀ 4 4 13 14 + ок. 1°/₀ 4 3 473(477) 492(495) + ок. 3—4°/₀ 57(57) 51(51) 53(53) 44(44) — ок. 20°/₀ 72(72) 74(74) 129 102 — ок. 25—30°/₀ 183 180 220 ч. 220 ч. — ок. 4°/₀ 325/₅ » 335/₅ » 50 » 53 » + ок. 1,5°/₀ 0 352/₅ » 0 2823 » 2816 » — 0,03°/₀ 3521 » 3761 »

2. Дворцовыя села:

1	1646 годъ.				
	Итогъ писцовъ.	Свой подсчетъ.	Разница.		
Дворовъ крестьянскихъ и населенія въ нихъ	3789(7097)	3445(7111)	для двор.—100/о для насел.— почти 0		
селенія въ нихъ	219(280)	278(351)	+ ок. 20⁰/₀		
Источникъ:	А. М. Ю., переп. кн. 212.				

II. Гороховецкій уѣздъ.

1. Помъстныя земли Купленской волости:

		1628 годъ.			1685 годъ.			
	Итогъ пасцейъ.	Свой подсчеть.	Разница.	Итогъ	Свой подсчетъ.	Разница.		
Дворовъ:		7						
Помѣщичьихъ	26	27	+ 50/0	13	16	+20-25%		
Людекихъ	35	34	+ 30/0	0	3	+		
Крестьянскихъ, и насел. въ нихъ	160(309)	162(306)	∓ ок. 10/0	103(?)	103(630)	чис. двор совпад.		
Бобыльскихъ, и насел. въ нихъ	98(172)	98(176)	нас.+ок. 2,5%/₀	5	10(38)	дворовъ + 100%		
Пашни паханой, наъзжей, пере- логу и пашни					-	,		
льсомъ поросш.	4776 ² / ₈ 4.	491715/ ₁₆ 4.	+ OR. 50/0	-	-	-		
Съна	3670коп.	3794коп.	- 1- ок. 3º/ ₀	-		_		
Лѣса	159 д.	1511/8	— ок. 12%	_	-	_		

2. Вотчинныя земли Купленской волости:

		1628 го,	Дъ.	1685 годъ.		
Janenson	Итогъ писцовъ.	Свой подсчетъ.	Разница.	Итогъ	Свой подсчеть.	Разница.
Дворовъ: Вотчинниковыхъ.	2	2	0	0	2	+
Крестьянскихъ, и насел. въ нихъ	12(16)	12(16)	0	15(?)	18(106)	+ 20%/0
Бобыльскихъ, и насел. въ нихъ	7(12)	7(12)	0	19	20(76)	+ 5%
Пашни паханой, нафзжей, пере- логу, лъсомъ по- росшей	245,5 ч.	260,5 ч.	+ ок. 6⁰/₀		_	
Сѣна	190 к.	190 к.	0	-	-	-
Источникъ:	А. М. Ю	., п. к. 625	, лл. 1—137.	Α.	м. Ю., п.	к. 116.

III. Динтровскій увздъ.

1. Помъстныя земли Повельского стана:

	1627—1630 годы.			1685 годъ.		
Дворовъ:	Итогъ писцовъ.	Свой подсчеть.	Разница.	Итогъ писцовъ.	Свой подсчетъ.	Разница.
Помъщичьихъ	9	9	0	16	16	0
Людскихъ	. 5	5	0	3	3	0
Крестьянскихъ, и		i				
насел. въ нихъ	19(75)	19(75)	0	91(400)	90(403)	± ok. 1%
Бобыльскихъ, и						
насел. въ нихъ	15(46)	15(46)	0	2(8)	3(6)	- 25-30%
Пашни паханой	187 ч.	187 ч.	0	1 —	_	
" на взжей	14 ,	14 "	0	-	-	-

2. Вотчинныя земли Повельскаго стана:

	10	327—1630	годы.	1685 годъ.			
Дворовъ:	Итогъ пасц.	Свой подсчеть.	Разница.	Итогъ писцовъ.	Свой подсчеть.	Разница.	
Вотчинниковыхъ.	_		_	29	29	0	
Задвор. людей	_		_	10	10	0	
Крестьянскихъ	_	_		354(1547)	356(1431)	+ 2/3-60/0	
Бобыльскихъ	_	_		17(47)	13(34)	- ok. 25%	
Пашни паханой	_	_	_	58461/2	56885/6	- ok. 3%	
" перелог. и лъсомъ поросш	_	_	-	_	_	_	
Источникъ:	A. 1	М. Ю., п.	к. 627.	A.	М. Ю., п. в	s. 127.	

3. Монастырскія земли Повельскаго стана:

		15	92—1593	годы.	1) годы.	
Д	воровъ:	Итогъ писцовъ.	Свой по дечетъ.	Разинца.	Итогъ писдовъ.	Свой подсчеть.	Разница.
	настырскихъ	13	13	0	14	15	+6-7%
жe	жнихъ, слу- бник. и т. п стьянскихъ, и	73	73	0	_	-	-
Hac	сел. въ нихъ	117(200)	117(200)	0	917(973)	915(967)	- 2/9°/o
	сел. въ нихъ	82(113)	81(112)	or. 1%	40(41)	38(38)	- 5º/a
,	монастыр	, ,	196 ч.	0	934 ч.	10941/24.	+ 17%
паханой	служебник	41 "	41 "	0	l –		- "
ž	крестьян	564 "	564 "	0	38632/3 "	34261/12	- ок. 120/0
	на взжей	∥ — ∣	-		387 "	4051/3 "	+ ok. 60/0
Пашни	пер е логомъ						
= (поросшей	9947 "	99491/12	or. 0,01°/ ₀	76521/3 "	74201/3 "	- ок. 2,5%
I			-	p. 731—786.			

IV. Звенигородскій увздъ.

1. Троицкія вотчины по дозору 1616 года:

	Итогъ писцовъ.	Свой подсчетъ.	Разница.
Пустошей Пашни перело-	89	89	0
гомъ и лѣсомъ поросшей Съна Лѣсу	4344 ч. 2358 копенъ 50 д.	4344 ч. 2108 копенъ 49 ³ / ₄ д.	0 — ок. 9°/ ₀ — ок. 1¹/ ₂ °/ ₀
Источникъ:	A. M.	Ю., п. к. 258, лл. 20	1—219.

2. Частные итоги 3 становъ: помъстныхъ, вотчинныхъ и монастырскихъ земель, по переписи 1678 года:

	Итогь писцовъ.	Свой подсчетъ.	% отношение по подсчету.	
Городской станъ. Угожскій " Тросенскій "	871 дв. (3433 л.) 345 " (1410 ") 182 " (725 ")	869 дв. (3878 д.) 343 " (1457 ") 182 " (725 ")	почти 0/ + ок. 126/0 0/ + ок. 3,66/0 0	
Источникъ:	А. М. Ю., переп. к. 11838.			

V. Коломенскій увздъ.

1. Помъстныя и вотчинныя земли Мъзынской волости по переписи 1646 г.

						Итогъ писц.	Свой подсчеть.	Разинца.
Дворог	въ крестьянских т	и	населенія	Въ	нихъ	43(128)	43(128)	0
,	бобыльскихъ	22		,,	,,	14(32)	14(32)	0

2. Помѣстныя земли большого Микулина стана по переписи 1646 г.

Дворовъ крестьянскихъ и населенія въ нихъ 293(944) 295(957) $+^2/30/0+1^1/20/0$ добыльскихъ " " " 187(454) 195(452) $+^4/0-0,50/0$ Источникъ: А. М. Ю., переп. к. 205 и 206.

3. Пом'встныя и вотчинныя земли Большого Микулина стана по переписи 1678 г.

						Итогъ писц.	Свой подстеть.	Разница.
Дворовъ	крестьянскихъ	И	населенія	ВЪ	нихъ	1086(4616	1086(4616)	0
,,	бобыльскихъ	77	22	29	29	648(2270	648(2270)	0

4. Поместныя и вотчинныя земли Крутинской волости по переписи 1678 г.

	Итогъ писц.	Свой подсчеть.	Разинца.
Дворовъ крестьянскихъ и населенія въ нихъ	78(301)	78(301)	0
" бобыльскихъ " " " "	34(90)	34(90)	0
Источникъ: А. М. Ю., переп. кн. 9275.			

VI. Костромской увздъ.

Вотчинныя и монастырскія земли Сущова стана по письму 1684—1686 гг.

		Итогь писц.	Свой подеч.	Разница.
1	вотчинниковыхъ	6	6	0
£	монастырскихъ	2	2	0
Дворовъ	служилыхъ, служебниковыхъ и т. п.	41	0 1	подслеть писцомъ
180	крестьянскихъ и населенія бобыльскихъ въ нихъ.	393(1534)	490(1481)	въренъ.
~	бобыльскихъ въ нихъ.	116(228)	70(125)	-ок. 40°/°
Пап	ини боярской	2703/4	23011/12	- 14º/o
,	" монастырской	983/4	983/4	0
,	" крестьянской	26931/2	27913/4	+ OK. 70/o
]	Источникъ: А. М. Ю., п. к. 219.			

VII. Московскій увздъ.

1. Общія площади земель, описанных в писцами 1624-25 гг. Кологривовымъ и Скиринымъ.

	Итог	ь пве	цовъ		Свой подсч.	Разнапа.
Станъ Горетовъ	256848/4	чет	. въ	полъ.	257797/12	1. +0,025
" Сурожикъ	13407	,,	"		13893	, +3,700
" Манатьинъ	20335	22	"	"	20792	" +2,5°/o
"Радонежъ и Бъли	13283	22	27	,		" +11º/o
" Кошелевъ	4431	19	"	27		" —1,25°/°
"Васильцовъ	5697	25	22	,	5893	" +3,3°,°
Тронцкія земли въ различныхъ ста-						
вахъ	23813		*		301683/4 ,,	+20,25%
Источникъ: А. М. Ю., п. к. 260 г	685.					

2. Помъстныя земли Ратуева стана по переписи 1628—1630 гг.

	Итоги лисцовъ.	Свой подсчет	ь,	Разница.
Дворовъ помъщичьихъ	11	11		0
" крестьянскихъ	22	22		0
Пашни паханой	11/8 46	T. 13/16	чет.	+5,5°/0
" навздомъ	327	308	"	$-6,6^{\circ}/\circ$
" перелогомъ и лѣсомъ поросшей	1298 ,	, 1498	,	+15%
Источникъ: А. М. Ю., п. к. 9807.				



VIII. Ростовскій утвадъ.

1. Помъстныя земли Сотемскаго стана по письму 1685-86 гг.

и	гогъ писцовъ.	Свой подсчеть.	Разница.
😤 (помъщичьихъ	20	211/3	+50/0
2 крестьянскихъ	138	130	-70/0
бобыльскихъбобыльскихъ	11	11	0
Населенія въ нихъ		413 чел.	-32º/o
Пашни паханой	1025 11/12 YET	. 88443/96 чет.	-110/0
" въ пуств	698 ² /8	10111/2 "	+30%

2. Вотчинныя земли Сотемского стана по письму 1685-86 гг.

И	тогъ писцовъ.	Свой подсчеть.	Разинца.
Ё (вотчинниковыхъ	12	91/2	-20°/o
вотчинниковыхъ крестьянскихъ	711	688	$-0,4^{0/0}$
€ 6обыльскихъ	41	41	0
Населенія въ няхъ	2988 чел.	3006 чел.	0
Пашни паханой	26853/4 чет.	2324 чет.	-17º/o
" въ пуств	431 b/6 "	5151/12 ,	-+-20°/a

3. Монастырскія земли Сотемскаго стана по письму 1685—86 гг.

Из	огъ писцовъ.	Свой подсчеть.	Разница,
Дворовъ крестьянскихъ	158	158	0
в бобыльскихъ		12	-8,5%
Населенія въ нихъ		41 чел.	30º/a
Пашни пахавой	8285/12 чет.	7442/s чет.	-10%
" въ пустъ	8161/2 "	668 "	-18º/o
Источникъ. А. М. Ю., п. к. 838.			

ІХ. Переяславскій увздъ.

1. Монастырскія вотчины Новосельскаго стана по письму 1628—29 гг.

висцовъ. Свой подсчеть.	Разинца.
7	0
(113) 79(114)	+ ok. 1%
(0-)	0
(109) 68(108) m	чти совпадаеть
чет. 561 чет.	0
1/4 " 3307³/s "	+1-20/0
коп. 6245 к.	+ ok. 0,10/0
1/2 дес. 4541/2 дес.	0
	7 (113) 79(114) (94) 43(94) (109) 68(108) 49 497. 561 497. 1/4 33073/8 4 'KOH. 6245 K.

Петочникъ: А. М. Ю., п. к. 812.

2. Троицкія вотчины по письму 1593—94 гг.

	Итогъ писцовъ,	Свой подсчетъ.	Разница.
Дворовъ монастырскихъ	23	27	+ 20°/a
" служнихъ и т. п	44	32	$-25^{\circ}/_{\circ}$
" крестьянскихъ и населенія	809(829)	804(830)	-0,5%
бобыльскихъ 🕽 въ нихъ.	62(62)	57(57)	-Sº/o
" пустыхъ	326	323	-1"/o
Пашни паханой	4471 чет.	3963,5 чет.	-11º/o
• " наъзжей	1329 "	1326 "	$-2^{0}/\sigma$
" перелогомъ и лъсомъ поросшей	10529 "	9961,5 "	-7º/o
Съна	21350 к.	20495 к.	$-5^{0/0}$
	1449 д.	1424 д.	$-1,75$ θ_{I} 0

Источникъ: П. К. М. Г., І, 1, стран. 810-850.

Х. Тверской утадъ.

Вотчинныя земли Суземскаго стана по письму 1627 года.

	Итогъ писцовъ. С	вой подечеть.	Разнаца.
Дворовъ вотчинниковыхъ	19	18	- ок. 5%
" крестьянскихъ	17	18	+ , 50/0
" бобыльскихъ	19	21	+ , 10%
Населенія въ нихъ	59 чел.	69 чел.	+ , 16%
Пашни паханой боярской		218 чет.	+ , 0,5%
" " крестьянской	122	143 "	+ , 140/0
" наважей	112	128 "	+ , 15%
" въ пуств	2300 "	1765 "	— " 25°, o

Источникъ: А. М. Ю., п. к. 873, дл. 27-81.

Просмотръ приведенныхъ цыфръ убъждаеть въ томъ, что нтоги писцовъ гръшатъ въ объ стороны, т.-е. и уменьшаютъ и увеличивають истинныя цыфры; такимъ образомъ, о злонамъренности писцовъ, о ихъ желаніи обременить населеніе несправедливо новышенными окладами не можеть быть и ръчи. Погрвшности очень различны, измвняясь отъ доли %, до нъсколькихъ десятковъ %. Дмитровская книга 20-хъ годовъ, въ которой итоги писцовъ и сумма цыфръ частныхъ описаній почти совпадають, есть блестящее исключение среди другихъ книгь этого времени. Погръшности итоговъ встръчаются одинаково и въ переписныхъ книгахъ; и въ писцовыхъ 80-хъ годовъ. Неумъніе внимательно считать, неспособность долго, напряженно думать въ одномъ направлении и отсутствие провърки собственныхъ исчисленій были, кажется мнф, единственной причиной этого страннаго на первый взглядъ, но присущаго рфшительно всемъ писцовымъ и переписнымъ книгамъ явленія.



Итоги — одно изъ наиболъе слабыхъ мъстъ этихъ памятниковъ; пользованіе ими безъ провърки очень ненадежно и должно быть во всякомъ случать каждый разъ оговариваемо, если по ходу дъла безъ него обойтись нельзя.

Последнимъ моментомъ, завершавшимъ составление писцовой и переписной книги, было представление ея въ приказъ. При этомъ полагалось книгу принять "осмотря", котя, въ чемъ заключался этотъ осмотръ, сказать довольно трудно. Можно думать, что настоящая провёрка происходила далеко не часто и, главнымъ образомъ, по челобитью представителей мъстнаго населения, недовольныхъ почему-либо дъйствиями писцовъ. Такъ какъ въ моемъ распоряжении не имъется примъровъ подобной провёрки писцовыхъ книгъ 20-хъ годовъ то, я ограничусь нъсколькими случаями, относящимися къ переписнымъ книгамъ 1646 и 1678 гг.

Въ итогахъ книгъ 1646 г. по Боровску переписчики подвели слъдующіе итоги:

крестьянъ и бобылей: 1324 дв.; населенія въ нихъ 3500 человѣкъ, церковныхъ бобылей: 20 дв.; населенія въ нихъ 53 человѣка.

Въ томъ же году "по государеву указу думный дьякъ О. Елизаровъ въ съхъ Боровскихъ книгахъ крестьянскіе и бобыльскіе дворы выкладывалъ и подлинникъ съ перечнемъ върилъ".

У думнаго дьяка получились такія цыфры: крестьянъ и бобылей 1336 дв.; населенія въ нихъ 3544 человѣка. церковныхъ бобылей 23 дв.; населенія въ нихъ 57 человѣкъ 1).

Тотъ же думный дьякъ Елизаровъ въ томъ же году "выкладывалъ и подлинникъ съ перечнемъ върилъ" и въ Новоторжскихъ книгахъ²). Къ сожалънію, мотивы этой провърки въ обоихъ случаяхъ остаются намъ неизвъстными.

Въ отдёльныхъ переписныхъ книгахъ 1678—79 гг. по Московскому уёзду мы находимъ слёды дёла, возникшаго вслёдствіе жалобъ и нареканій на дёйствія переписчиковъ. Ограничусь изложеніемъ дёла о книгѣ Полуектова (по южной части уёзда; дёла о другихъ книгахъ совершенно сходны).

"Въ 7187 г. (1679 г.) били челомъ государю разныхъ чиновъ помъщики и вотчинники, въ Московскомъ уъздъ и въ городъхъ перепищики крестьянскіе и бобыльскіе дворы писали за ними не справчиво, не противъ ихъ сказокъ, однъхъ крестьянъ и бобылей вдвое, а иные де крестьяне за ними прописаны.

¹⁾ А. М. Ю., переп. к. 440, л. 514.

A. M. Ю., переп. к. 74, лл. 506—8.

И въ 187 г., мая въ 30-й день, дьяки думный Ив. Гороховъ съ товарищи велёли допросить подъячихъ, которые тв переписныя кпиги принимали, почему они тв книги у перепищиковъ безъ дьячей пометы принимали, и техъ перепищиковъ, не свъряя техъ книгь съ подлинными сказками, роспустили. И въ допросъ подъячіе сказали, тъ де книги по приказу боярина внязя И.Б. Репнина съ товарищи имали они, и виъсто дьячихъ помъть учинены тетрати по столамъ и по городомъ и розданы подъячимъ... И по записнымъ ихъ тетратемъ тв книги переписи Я. Полуектова да подъячаго К. Шорина отдать справливать подъячему Осипу Татаринову. А О. Татариновъ сказалъ съ 16-го числа (мая) 186, мая по 9-е число 187 году техъ книгъ онъ не справливалъ за многими приказными делами, а мая съ 9-го числа посланъ на государеву службу въ полки и тв книги отдалъ подъячему Ив. Некрасову. И по приказу дьяковъ думнаго Ив. Горохова съ товарищи велено переписные вниги съ подлинными сказками справить и не справныя статьи выписать въ тетрати и закрвия имъ перепищикамъ тв тетрати приложить къ переписнымъ ихъкнигамъ". 3-го сентября 1679 г. эти "тетрати" съ ошибками переписчиковъ были осмотрены "думнымъ дьякомъ съ товарищи" и приложены въ книгамъ.

Изъ просмотра списка ошибокъ писцовъ оказывается, что въ книгахъ Полуектова 43 несходныхъ со сказками мѣста, а въ книгахъ Дурново —27¹). Содержаніе этихъ ошибокъ, въ общемъ, очень незначительно: это — подчистки, ошибки въ именахъ, мелкіе пропуски, такъ что принимать цѣликомъ взводимое на писцовъ обвиненіе изслѣдователь не имѣетъ права. Приходится предположить, что обвиненія, вызванныя поспѣшностью переписи, а также, быть можетъ, послѣдовавшимъ за переписью введеніемъ стрѣлецкой подати, были нѣсколько преувеличены. Тѣмъ не менѣе фактъ обвиненій налицо.

Мы имфемъ нъсколько подобныхъ же случаевъ провърки переписныхъ книгъ 1678 г.: въ Ржевскихъ книгахъ въ перечнъ того, что оказалась "со сказками несходно", находимъ 91 поправку, которыя всъ сводятся къ ошибкамъ въ именахъ, пропускамъ лътъ переписанныхъ лицъ и т. п. мелкимъ погръщностямъ²). При провъркъ Суздальскихъ книгъ оказались несходными со сказками 93 статъи, — также съ погръщностями противъ

¹) А. М. Ю., переп. кн. № 9811, дл. 419—433; № 9813, д. 566 (о квигахъ Волконскато; къ сожадению списокъ ошибокъ утраченъ).

Э А. М. Ю., переп. к. 12367, дл. 27—54.

именъ, лътъ и т. п. 1). Подобные же примъры можно встрътить въ Старицкихъ, Романовскихъ и Шуйскихъ книгахъ 2). Единственный примъръ приказной провърки книги 80-хъ годовъ, который мнъ удалось наблюдать, относится къ Ярославлю и далътакже поводъ къ составленію перечня найденныхъ въ книгъ промаховъ: они совершенно сходны съ ошибками, найденными приказомъ въ переписныхъ 1678 г.; это рядъ описокъ, пропусковъ именъ и т. п.; серіозныхъ погръшностей сравнительно со сказками населенія не отмъчено 3).

Характерно, что провърки итоговъкнигъ 1678 и 1684 — 1686 гг., новидимому, не производилось.

Непосредственное сравненіе переписныхъ книгъ съ подлинными сказками иногда подтверждаетъ провърку приказныхъ людей; такое впечатлъніе можно вынести изъ сравненія сказокъ съ извъстною уже Московской книгой 1678 г. Полуектова (): случаи несходства носятъ такой же характеръ и встръчаются въ томъ же приблизительно количествъ, какъ это указано въ перечнъ, приложенномъ къ книгъ.

Въ иныхъ случаяхъ, однако, сравненіе приводить къ болѣе пессимистическимъ выводамъ: къ такому выводу нельзя не притти знакомясь съ результатами сдѣланнаго Г. Н. Шмелевымъ сравненія Московской переписной 1646 г. кн. Урусова и под. Несвитаева со сказками, послужившими для ея составленія .

Въ общемъ, провърки, которыя дълались въ приказахъ приводили къ успокоенію приказныхъ людей на счеть достовърности писцовыхъ и переписныхъ книгъ. Если и были жалобы и нареканія со стороны населенія, то они считались, видимо, преувеличенными и оставались безъ замѣтныхъ во всякомъ случаѣ послѣдствій; зная отношеніе населенія къ писцамъ и переписчикамъ, слѣдуетъ думать, что въ дъйствительности такая точка зрѣнія приказа не всегда шла въ разрѣзъ съ истиной.

Мнѣ извѣстенъ только одинъ случай, когда книги, поданныя въ приказъ, были вслѣдствіе челобитья мѣстныхъ людей опорочены и офиціально признаны негодными: это касается Юрьевскихъ книгъ 1627—1629 гг., составленныхъ Ө. А. Скрябинымъ

¹⁾ А. М. Ю., переп. к. 11331 (безъ пагинаціи).

²) А. М. Ю., переп. к. 15407, въ начал в книги и вторично на листахъ 260—265; переп. к. 8302; переп. к. 11324.

³⁾ A. M. Ю., п. к. 563, лл. 470-475.

⁴⁾ См. А. М. Ю., переп. к. 9809 и столб. пом. пр. по Москвъ № 33137/272.

⁵⁾ Ж. М. И. П. 1898 г., № 7, стран. 5-13.

и подъячимъ Лазаревымъ, дъятельность которыхъ распространялась также и на Боголюбовскій и Опольскій станы Владимирскаго утада. "Въ прошломъ во 136 и 137 гг. посланные въ Юрьевскій Польскаго утадъ писцы Ө. Скрябинъ съ товарищи... и тт Юрьевскія книги... по челобитью Юрьева Польскаго дворянъ и дтей боярскихъ изъ помъстнаго приказа взяты въ челобитный приказъ... и тты книгамъ по государеву указу втрить не велтно"). Когда въ Юрьевскій утадъ были посланы новые писцы кн. Шехонскій и подъячіе Васильевъ п Бекетовъ, имъ даны были книги ихъ предшественниковъ только "для втрома селъ и деревень и пустошей", а отнюдь не для "приправы").

Прямые мотивы къ такому опороченію книгъ Скрябина намъ пеизвъстим; впрочемъ, принадлежащее ему описаніе города Юрьева³) осталось въ силъ, какъ остались въ силъ и нъкоторыя частныя описанія, сдъланныя имъ въ смежныхъ съ его писцовымъ участкомъ мъстностяхъ Костромского и Владимирскаго уъздовъ⁴). Помъстный приказъ, признавшій его дъятельность вредной и книги его негодными, не довелъ дъла до конца и часть составленныхъ имъ описаній сохраняла свое дъйствіе. Такимъ образомъ, и этотъ единственный въ своемъ родъ случай долженъ быть признанъ не совсъмъ выполненной и потому не совсъмъ удачной мърой помъстнаго приказа.

Письмо и перепись были быть можеть самымъ грандіознымъ предпріятіемъ Московскаго правительства; не даромъ они поручались, по возможности, привычнымъ людямъ, спеціалистамъ дъла. Но выполненіе этого дъла было сопряжено съ большими трудностями, оказывавшимися иногда не подъ силу тъмъ, кто былъ призванъ одолъть ихъ. Затрудненія начинались тотчасъ же по прибытіи писца на мъсто работъ. Они обусловливались, прежде всего, самой сложностью задачи, которую предстояло разръшить писцу, а также и переписчику, хотя задача послъдняго была легче. Писцу предстояло сдълать обмъръ и межеванье угодій и ихъ описаніе, произвести перепись населенія, совершить ревизію правъ владънія землею и выполнить цълый рядъ

¹⁾ А. М. Ю., п. к. 915, л. 1. Который списокъ объявленъ съ книгъ будто писца θ . Скрябина и за его θ едоровою рукою, и той выписи върить не для чего потому... тъ книги опорочены и отставлены... θ едотовъ-Чеховский, А.Г.Р., II. № 163, стр. 628.

²) А. М. Ю., п. к. 915, д. 650; 12610, д. 78.

³⁾ Оп. Бум. и Док. А. М. Ю., І, № 2910.

⁴⁾ См. выше, обзоръ описаній этихъ увздовъ.

порученій финансоваго характера, наконецъ, разобрать всѣ судебныя дѣла, которыя имѣли не только прямое, но иногда лишь отдаленное, косвенное отношеніе къ описаннымъ имъ земельнымъ угодьямъ. Сопоставимъ съ этой громадной работой небольшой составъ комиссіи, въ которой отвѣтственнымъ работникомъ былъ только глава ея, малыя средства, которыми она располагала, и, наконецъ, несовершенство техническихъ пріемовъ ея, и будетъ ясно, что безъ промаховъ и уклоненій отъ требованій, предъявлявшихся наказами, обойтись было невозможно.

Хотя произволь быль обыкновеннымъ и всёмъ знакомымъ явленіемъ въ Московской Руси, но и эта специфическая черта русскаго быта, никого не удивлявшая, и для всёхъ привычная оказывала свое отрицательное вліяніе на ходъ работы писцовъ и переписчиковъ. Населеніе, привыкшее терпёть отъ произвола, все же старалось уклоняться отъ всякаго новаго его проявленія; оно съ недов'вріемъ относилось въ писцу, и не прочь было его провести, обмануть; писецъ, облеченный большою властью, но далеко не всегда обладавшій по отношенію къ этой власти чувствомъ міры, быль часто склоненъ проявить ее, нарушая интересы населенія, не потому, чтобы они шли въ разрівъ съ требованіями закона, а только потому, что они не совпадали съ его собственными желаніями.

Работа писца, кром'в того, осложнялась особыми причинами — побочными порученіями, которыя на него возлагало иногда правительство, природными и климатическими условіями, м'в-шавшими писцу даже объ'вхать весь свой участокъ, и т. д.

Результаты такихъ обстоятельствъ понятны: — множество промаховъ, недочетовъ, упущеній, подрывавшихъ значеніе той грандіозной работы, которую выполняли писцы и переписчики.

Когда писецъ или переписчикъ переходилъ ко второму періоду своей дѣятельности и принимался за приведеніе въ порядокъ своихъ черновыхъ матеріаловъ, выяснялись новыя обстоятельства, вредившія порученному ему дѣлу. Московскій человѣкъ XVII в. былъ мало подготовленъ къ усидчивой, кропотливой и продолжительной работѣ, а такова была именно работа по составленію писцовыхъ и переписныхъ книгъ. Тамъ, гдѣ это было необходимо, онъ не умѣлъ выработать общей, единообразной редакціи офиціальнаго документа; наконецъ, что хуже всего, онъ не умѣлъ считать, и это иногда дѣлало подведенные имъ итоги почти негодными.

Небрежность, неумѣніе съ достаточнымъ вниманіемъ отнестись къ дѣлу, требовавшему тщательныхъ пріемовъ и напряженной работы, видна и въ отношеніи помѣстнаго приказа къ книгамъ, которыя ему полагалось просмотрѣть и утвердить. Все дѣло сводилось къ механической провѣркѣ пропусковъ и подчищенныхъ мѣстъ; да и это происходило, повидимому, только тогда, когда чья-нибудь жалоба обращала вниманіе приказныхъ властей. Не было жалобъ, — и книга оставалась даже безъ такой провѣрки. До главнаго же, — до цыфръ, — приказу не было вовсе дѣла — неправильные итоги не возбуждали ничьихъ сомнѣній, не вызывали никакихъ протестовъ, и ими, видимо, пользовались, пока служили для практическихъ цѣлей писцовыя и переписныя книги.

Огромное предпріятіе, задуманное по міркі вполні культурной и развитой страны, силою вещей на практикі приняло формы, какія ему придали московскіе приказные обычаи и московскіе живые люди. Практическое осуществленіе письма и переписи стояло гораздо ниже замысла и приводило къ ихънскаженію и къ умаленію цінности добытыхъ работами результатовъ.

IV.

Для того, чтобы дать возможно полную оцёнку писцовыхъ и переписныхъ книгъ, какъ основного источника настоящей работы, остается еще подвергнуть анализу главнёйшія группы заключающихся въ нихъ изв'ёстій, установить ихъ сравнительную цённость и объяснить себ'ё значеніе спеціальныхъ терминовъ, которые въ этихъ книгахъ встрёчаются.

Во главъ переписныхъ книгъ 1646 г. и 1678 г., а также писцовыхъ 80-хъ годовъ не ръдкость встрътить краткое изложене указа, который давался писцамъ съ предписаніемъ начать работы и содержалъ краткую общую инструкцію писцу и переписчику при исполненіи его задачи 1). Напротивъ, въ писцовыхъ книгахъ 20-хъ годовъ, а также въ дозорныхъ книгахъ ближайшихъ послѣ смуты годовъ, подобнаго изложенія указовъ не встрѣчается. Указы эти даже въ краткомъ извлеченіи, представляють большой интересъ, потому что дають возможность, (это касается, по крайней мѣрѣ, переписей 1646 и 1678 гг.,



¹⁾ Примъръ для 1646 г. А. М. Ю., переп. к. 9809; для 1678 г. переп. к. 16060; для 1685 г. п. к. 207.

письма 1684—1686 гг.), установить общую цёль, для которой предпринималась работа т.-е.перепись дворовъ для переписчика, а для писца 80-хъ годовъ — межеваніе и хозяйственное описаніе угодій.

Первой группой свъдъній, сообщаемыхъ одинаково какъ писцовыми, такъ и переписными книгами, являются извъстія о населенныхъ пунктахъ увзда; въ писцовыхъ, кромв того, описываются еще пустоши, — незаселенные участки земли самой разнообразной величины, представляющие начто цалое или въ силу природныхъ условій или потому, что ранбе представляли владение одного селенія; (при подвижности населенія, вельдствіе экономическихъ и соціальныхъ условій XVI и болье раннихъ въковъ опустъніе селеній случалось часто). Перечень селеній и пустошей, заимствуемый писцомъ изъ имфвшейся подъ его руками приправочной книги, былъ нитью, по которой, при отсутствіи какихъ-либо более усовершенствованныхъ средствъ, можно было оріентироваться въ мъстности. Для изследователя, въ свою очередь, этотъ перечень селеній иметь очень большое значеніе, какъ лучшій способъ возстановленія административной географіи Московской Руси.

Терминологія населенныхъ пунктовъ представляется въ общемъ достаточно опредълившейся еще въ XVI стольтін; мало, сравнительно, мъняется она и въ теченіе всего XVII стольтія. Самыми употребительными терминами, служащими для обозначенія населенных пунктовъ въ Замосковью, были какъ ранюе, такъ и въ настоящее время, село и деревня. Если еще въ XVI стольтіи терминъ "село" не всегда имълъ то же значеніе, какое онъ имфеть теперь1), то въ XVII стольтіи это значение уже совершенно установилось именно въ современномъ смыслъ: село — это населенный пунктъ, имъющій церковь. Точно такъ же вполи установившимся въ современномъ смыслъ следуеть признать и значение термина "деревня", какъ селения, состоявшаго изъ извъстнаго количества крестьянскихъ дворовъ. Понятіе деревни въ наиболье древнемъ смысль, т.-е. деревни, состоящей изъ одного крестьянского двора 1), встречается въ Замосковномъ крат въ XVII стольтіи развіз только въ видіз исключенія; если въ селеніи одинъ только дворъ, тогда это уже не деревня, а по наиболье часто попадающемуся выраженію

Digitized by Google

¹⁾ Сериневичь, Древности Русскаго права, т. III, стран. 76.

²⁾ Серивевичъ, тамъ же, стран. 45.

"починокъ"; въ нѣкоторыхъ случаяхъ вмѣсто термина починокъ встрѣчается названіе "выставка" (Владимирскій и Дмитровскій уѣзды) 1). Дворъ помѣщика или вотчинника, расположенный отдѣльно отъ тянущей къ нему деревни, обыкновенно, составляетъ "сельцо"; что же касается осѣдлости помѣщика среди деревни, то чаще всего она носить названіе "усадища". Въ Лушскомъ уѣздѣ усадьба помѣщика носить названіе "усадища деревни"²). Отдѣльно стоящей церкви уже прочно усвоено названіе "погоста" или иногда "погоста особняка"³).

Останавливають вниманіе еще термины "приселокт" и попадающійся ріже, "оселокт"; приселокть — иногда почти то же, что починокть; въ другихъ случаяхъ — это вновь возникающее село, съ построенной уже церковью, но еще соединенное въ административномъ отношеніи съ тімъ селомъ, изъ котораго основано, или же имтьющее одинъ съ нимъ причтъ. Оселокъ иногда равенъ по значенію приселку-починку; другое значеніе этого термина приближаеть его къ пустоши: "да къ той же деревнъ припущенъ въ пашню оселокъ Ковригинъ" 1).

Небогатая и однообразная терминологія населенныхъ пункимъетъ одну интересную черту, Замосковнаго края на которой необходимо остановиться. На русском стверт досель въ ходу названіе "печище", чаще всего, по словамъ А. Я. Ефименко, побозначающее деревню въ нашемъ смыслѣ слова, т.-е. въ смыслъ совокупности угодій, тянущихъ къ населенному мъсту 45). По объясненію только что названнаго автора слово "печище", употребляемое въ старинныхъ двинскихъ актахъ, имъетъ значение родственного сожительства, задруги. Терминъ "печище" встръчается въ видъ исключенія и въ Замосковномъ крав въ изследуемую эпоху. Въ Ржевскомъ увзде быль, повидимому, распространенъ типъ селеній, разбросанныхъ по частямъ, но составлявшихъ почему-то одно целое и сохранявшихъ связь между отдельными своими частями: деревня "стоить на двое " 6), сельцо Старое "стоитъ на семеро", иначе имъетъ 7 выставокъ или выселковъ , въ одномъ мъстъ находимъ такое

Замосковый край въ ХVII въкъ.

Digitized by Google

¹⁾ А. М. Ю., п. к. 627, л. 630; п. к. 12605, см. описаніе волости Инебожской.

²) А. М. Ю., п. к. 680.

³) Напр. А. М. Ю., п. к. 628, л. 177 (Дмитров. увздъ).

⁴) А. М. Ю., п. к. 685, л. 749; друг. примвры: п. к. 9807, л. 36, л. 46.

Бфименко, Изследованія народной жизни, стран. 219.

⁶⁾ А. М. Ю., п. к. 834, лл. 247, 251, 260, 460.

⁷) Тамъ же, л. 273.

объясненіе занимающаго насъ термина: "за Фомою за Осиповымъ Корочинскимъ старое его помѣстье пустошь Жарья Лука у озера у Сабра, стояла на трое на одномъ печищи 1); слѣдовательно, между тремя частями этой не существовавшей въ 20-хъ годахъ XVII вѣка деревни была связь — онѣ основались изъ одного цѣлаго, изъ одного "печища", которое, можетъ-быть, и въ этой мѣстности, столь отдаленной отъ сѣвернаго поморья, имѣло значеніе, сходное съ тѣмъ, какоз ему придаетъ г-жа Ефименко, основываясь на старинныхъ документахъ русскаго сѣвера.

Терминологія пустыхъ земель еще менѣе сложна, чѣмъ терминологія селеній: основной терминъ "пустошь" является общераспространеннымъ; лишь въ видѣ исключенія въ тѣхъ же Дмитровскихъ и Владимирскихъ писцовыхъ книгахъ первой половины столѣтія, гдѣ вмѣсто слова "починокъ" встрѣчается слово "выставка", терминъ пустошь замѣняется иногда терминомъ починокъ. Пустоши нерѣдко сливались съ лежавшими близъ нихъ деревнями: такое сліяніе происходило, когда пахотныя угодья деревни расширялись и когда смежныя земли становились необходимыми для деревенскихъ нуждъ; это явленіе носило названіе "припуска", пустошь "припускалась" къ деревнѣ. Въ объясненіе этого термина можно привести его варіантъ: пустоши, сливавшіяся съ деревней, бывали при ней въ "подмогњ" въ послѣдующемъ изложеніи всѣ подобныя пустоши, припущенныя къ деревнямъ, считаются съ послѣдними за одно цѣлое в).

Порядокъ занесенія селеній и пустотей въ книгу въ писцовыхъ первой половины вѣка и въ переписныхъ 1646 и 1678 гг. нѣсколько отличается отъ порядка, господствующаго въ книгахъ 80-хъ годовъ: въ первой категоріи памятниковъ, какъ я уже имѣлъ случай отмѣтить выше, за основаніе принято владѣніе одного лица, хотя бы и чрезполосное, которое поэтому описывается все вмѣстѣ. Въ писцовыхъ же 80-хъ годовъ за основаніе принято топографическое сосѣдство, такъ что чрезполосныя владѣнія одного лица описаны въ различныхъ мѣстахъ.

Окладной единицей второй половины XVI въка была, какъ извъстно, соха — опредъленное количество пахотной земли; отсюда полное равнодушіе писцовъ этого времени къ самому населенію. Въ сохранившихся книгахъ XVI въка, напримъръ въ

¹⁾ Л. М. Ю. п. к. 834, л. 336.

²⁾ А. М. Им. Дв., М. Отд., оп. 38/648, д. 24.

 $^{^{3}}$) То же самое дѣлаетъ H. A. Pожскоеъ. Сельское хозяйство Московской Руси, стран. 502.

Звенигородской 1560—1563 гг., въ Коломенской книгъ Житова 1576 года или въ Московской книгъ Хлопова 1584—1586 гг. 1), извъстія о населеніи — явленіе спорадическое; при этомъ остается неяснымъ, почему въ одномъ мѣстѣ писецъ отмѣтилъ количество людскихъ, крестьянскихъ и бобыльскихъ а въ другомъ — нътъ. Есть даже такія книги, гдъ нътъ вовсе свъдъній о дворахъ и населяющихъ эти дворы людяхъ; таковы, напримеръ, древнейшія изъ известныхъ намъ книгъ Московскаго увада — книга 1573 - 74 гг. и книга Молчанова 2). Но уже писцы Троицкихъ вотчинъ 1592 — 1594 гг. обрапцали полное внимание на население описываемыхъ владений и производили подробную его регистрацію. Ц'яль дозора 10-хъ годовъ — приведеніе въ извістность степени разоренія послів смуты, — и переходъ къ подворному обложению, уже очень замътный въ книгахъ 20-хъ годовъ, когда появилась "живущая четверть", сделали то, что сведения о населении стоять въ книгахъ XVII въка на первомъ мъстъ. Исключение составляютъ только писцовыя книги или, върнъе, отрывки письма 1680-1681 гг., сохранившіеся по одному Московскому утзду, которые не содержать вовсе описанія дворовь; выше я объясняль такое явленіе близостью переписи 1678 года. Во всёхъ писцовыхъ вингахъ на первомъ мъсть встръчаемъ извъстія о дворахъ владъльческихъ — вотчинниковыхъ, помъщиковыхъ и монастырскихъ; часто рядомъ съ этими встръчаются извъстія о дворахъ "скотыихъ", "конюшенныхъ" и т. п., что указываеть на большее или меньшее развитіе владівльческаго хозяйства. За владівльческими дворами, которые, по большей части, являются населенными холопами, дъловыми людьми, перечисляются въ писцовыхъ дворы людскіе — задворных людей. Въ нашей литературъ установленъ факть, что деловые и задворные люди были впервые включены въ число тяглыхъ людей переписью 1678 года³); не следуеть, однако, думать, что извъстій объ этой категоріи населенія не встръчается ранье: извъстія о холопскомъ населеніи — явленіе очень неръдкое и въ писцовыхъ 20-хъ годахъ, но, такъ какъ въ то время они не платили тягла, и общее количество ихъ писца не интересовало, то обывновенно итоги холопскихъ

¹⁾ Писц. кн. М. Г., І, 1, 96—277, 291—611, 660—730.

²⁾ Писц. кн. М. Г., І, 1, 1—53.

^{*)} Ключевскій, Подушная подать и отміна колопства въ Россін. "Русская Мысль" 1885 г., № 10, стран. 14; Лаппо-Данилевскій, Очеркъ исторіи образованія гл. раз. крестьян. населенія. Сборникъ "Крестьянскій строй", І, стран. 74.

дворовъ и ихъ населенія не подводились 1). Указы о производств'в переписи 1646 года ничего не говорять о холопскомъ населеніи, а предписывають совершить перепись только крестьянъ и бобылей; поэтому изв'єстія о холопахъ встр'єчаются въ немногихъ сравнительно памятникахъ этой переписи, наприм'єръ въ Московской книг'є с'еверной половины у'єзда, князя Долгорукова 2) или въ Коломенской книг'є Нетлова 3).

Свёдёнія о дворахъ крестьянъ и бобылей заключаются во всёхъ какъ писцовыхъ, такъ и переписныхъ, книгахъ XVII в.; различныя категоріи изслёдуемыхъ памятниковъ въ этомъ отношеніи всё сходятся. Въ монастырскихъ вотчинахъ им'єются, кром'є того, свёдёнія о служкахъ, служебникахъ, монастырскихъ д'єтенышахъ и т. п. спеціальныхъ видахъ населенія монастырскихъ вотчинъ вообще и подмонастырскихъ слободокъ, въ частности. Переписныя 1678 г. и писцовыя 80-хъ годовъ очень часто среди холопскаго тяглаго населенія отм'єчаютъ полонныхъ людей литовскаго полону, м'єстами въ довольно значительномъ количеств в.

Остановимся на нѣкоторыхъ изъ терминовъ, обозначающихъ отдѣльныя группы населенія.

Прежде всего о крестьянахъ: терминъ крестьянина и понятіе о пашнъ, воздълываемой этимъ крестьяниномъ, почти неразд'яльны. Однако русская действительность XVII века знала и крестьянь непашенных. Правда, эта группа населенія очень немногочисленна, и представители ея попадались, можно думать, только какъ исключение, но тъмъ не менъе непашенные крестьяне встрачались. Въ 20-хъ годахъ въ Ростовскомъ помъсть в боярина В. И. Стрешнева, селе Никольскомъ Погосте, было 25 дворовъ непашенныхъ крестьянъ: "въ селъ 2 двора каменщиковы, а тягла съ сошными людьми не тянуть... въ селъ жъ непашенных крестьяна 25 дворова, а людей въ иихъ 29 человъкъ а платити тъмъ непашеннымъ крестьянамъ государевы подати съ четверти съ полосминою пашни " 1). 60 лътъ спустя въ томъ же сель, бывшемъ въ это время вотчиною кн. Василія Васильевича Голицына, писецъ опять отмъчаеть 24 двора непашенныхъ крестьянъ съ населеніемъ въ 82 души мужского пола 5).

Одинъ изъ редкихъ примеровъ подведенія писцомъ итоговъ холопскаго населенія можно видеть въ Ржевской книге 1624—1628 гг., А.М.Ю., п. к. 833, дл.469 – 475.

²⁾ Напр. А. М. Ю., переп. кн. 9809, л. 366 (вотчина бояр. Н. И. Романова).

³) А. М. Ю., переп. к. 205.

⁴⁾ A. M. Ю., п. к. 838, дл. 5-6.

в) А. М. Ю., п. к. 839, дл. 112-115.

Такіе же непашенные крестьяне были еще въ вотчинъ Богоявленскаго Ростовскаго монастыря, слободкъ Спасской у Ростовскаго озера¹).

Что это за люди? Въ селѣ Никольскомъ существуетъ промыселъ — каменныя работы; слободка Спасская лежитъ на берегу Ростовскаго озера, гдѣ были развиты рыбные промыслы. Можно безъ натяжки предположить, что тѣ, которыхъ писецъ, вѣроятно, со словъ ихъ самихъ, назвалъ непашенными крестьянами, были ремесленниками и притомъ, разъ они, какъ видно изъ книги 20-хъ годовъ, тянули полное крестьянское тягло, ремесленниками не бѣдными. Обыкновенно подобные сельскіе непашенные ремесленники причислялись къ бобылямъ; здѣсь же мы, вѣроятнѣе всего, имѣемъ дѣло еще съ однимъ проявленіемъ недостаточной выдержанности и опредѣленности московской юридической терминологіи

Мивнія о бобыляхъ извъстны²). Наиболье распространеннымъ долго было мивніе Бъляева о томъ, что бобыли — это сельскіе жители которые сидъли на половинномъ противъ крестьянскаго тяглъ.

Въ последнее время М. А. Дьяконовъ выставилъ впередъ изучение другихъ сторонъ жизни бобылей. Самая главная особенность бобыльства, по мнению названнаго ученаго, — его безземельность и, следовательно, отсутствие бобыльской пашни. Другая черта, свойственная бобылямъ, — это то, что первоначально они были нетяглой группой сельскаго населения. Въ тягло они были включены только въ эпоху введения оклада по живущей четверти, вследствие того, какъ думаетъ М. А. Дьяконовъ, что правительство, опасаясь чрезмернаго увеличения бобыльства, признаки котораго стали въ это время обнаруживаться, "решилось привлечь къ отбыванию государственнаго тягла до техъ поръ нетяглое бобыльское население". Вместо тягла по разверстке сошнаго оклада бобыли до этого времени платили въ казну особый оброкъ, повидимому, несколько меньшій, нежели тягло крестьянъ, включенныхъ въ сошное письмо³).

Въ своемъ обстоятельномъ разборъ работы М. А. Дынконова, А. С. Лаппо-Данилевскій признаеть, что сужденія автора о хозяйственномъ положеніи бобылей вполнъ основательны, и



¹⁾ А. М. Ю., п. к. 843, л. 462.

²⁾ См. Дъяконова, Очерки по Исторіи тяглаго населенія, стран. 206, перечень работь, содержащихъ важивитія мивнія о бобыляхъ.

Дъяконовъ, Очерки по исторіи тяглаго населенія, стран. 203, 213, 215, 225—226.

присоединяется къ мивнію М. А. Дьяконова о безземельности, какъ существенной чертв бобыльства. Съ другой стороны, А. С. Лаппо-Данилевскій отмвчаеть еще одну коренпую черту бобыльства: бобылемъ обыкновенно считали человвка одиноваго, безсемейнаго или, по крайней мврв, "малосемьянистаго". Наконецъ, оспаривая мивніе М. А. Дьяконова о чрезмврномъ роств бобылей въ XVII ввкв, критикъ подрываеть въ общемъ и его предположеніе о причинахъ, заставившихъ правительство включить бобылей въ тягло 1).

Мнѣ кажется, что всѣ доселѣ высказанныя мнѣнія о бобыляхъ, въ цѣломъ, въ значительной мѣрѣ выяснившія значеніе этой группы населенія, страдаютъ одной, всѣмъ имъ свойственной неправильностью: всѣ изслѣдователи за терминомъ "бобыль" склонны видѣть вполнѣ опредѣленное и ясное для людей московской эпохи юридическое понятіе, забывая, что именно съ этой стороны болѣе всего грѣшила московская старина, почти не умѣвшая вырабатывать такихъ опредѣленныхъ понятій.

Первое значеніе слова "бобыль "—то же, какое это слово имѣетъ и въ настоящее время среди крестьянъ значительной части Великороссіи: бобыль — человѣкъ, большею частью, одинокій или малосемейный и, во всякомъ случаѣ, очень несостоятельный. Эти свойства бобылей отмѣчены въ литературѣ; въ писцовыхъ и переписныхъ книгахъ находимъ множество примѣровъ, подтверждающихъ высказанное положеніе: "Въ Углицкой Троицкой вотчинъ... селѣ Прилукахъ безмѣстные бобыли... въ той волости и по за волостью кормятся работою своей, дворовъ у нихъ своихъ нѣтъ, живутъ по чужимъ людямъ "2). Въ Серпуховскомъ уѣздѣ упоминаются живущіе по чужимъ дворамъ "увѣчные, бродящіе бобыли "3); бобыли иногда называются, приходцами", чѣмъ намекается на ихъ отчужденность отъ данной мѣстности4).

Недавно появившійся пришлець, батракь, об'єдн'євшій и опустившійся въ хозяйственномъ отношеніи крестьянинъ не влад'єли обыкновенно пашней, а зарабатывали себ'є существованіе наемной работой или же какимъ-нибудь ремесломъ, или промысломъ.

¹⁾ Лаппо-Данилевскій, Разборъ сочиненія Дьяконова въ Отчеть о 41 мъ присужденія Уваровскихъ премій, стран. 91, 98—104.

²⁾ Угл. писц. книги, стран. 171 (Врем. Дем. Лицея, т. 41-46).

³⁾ А. М. Ю. п. к. 429, л. 21; другой примъръ Р. И. Б. XIV, Акты Холм. и Уст. эпархін, № 620.

⁴⁾ Писц. кв. М. Г., I, 1, 787, 792.

Типичными примърами здъсь могуть служить подмосковныя бобыльскія слободы, возникавшія на частновладъльческихъ и монастырскихъ земляхъ: въ Манатьинъ стану находилась, нынъ фактически вошедшая въ составъ Москвы, "Слободка боярская, а Марьина тожь... а въ ней бобыли... (65 дворовъ)... а тъ бобыли у кн. И. Б. Черкасскаго на оброкъ, а пашни имъ въ полъ не дано" 1). Съ другой стороны Москвы, въ Васильцовъ стану находилась "Крутицкаго митрополита слободка Дубровка непашенная, а въ ней живутъ непашенные бобыли, а кормятся въ сараяхъ кирпичною работою " 2).

Отсюда вторичное значеніе, скрывающееся за словомъ "бобыль"; бобыль, чаще всего, безпашенный ремесленникъ. Несмотря на обыкновенную свою несостоятельность, бобыль не быль изъять отъ государственныхъ повинностей: не будучи включенъ въ сошное письмо, онъ все-таки въ XVI столетіи платиль особый оброкт въ казну²), а потому считать бобылей совершенно нетяглыми людьми нельзя, ибо действительно нетяглыми были долгое время только холопы, не платившіе до второй половины XVII въка никакихъ податей въ казну. Включение бобылей въ общее тягло съ крестьянствомъ, последовавшее одновременно съ введеніемъ живущей четверти, было не новымъ явленіемъ, а только упорядоченіемъ дела посредствомъ установленія опредъленнаго уменьшеннаго бобыльскаго тягла. Какъ совершенно върно указалъ уже А. С. Лаппо-Данилевскій, говорить объ увеличеніи бобылей въ XVII въка надо очень осторожно 1), ниже увидимъ, что это увеличение было чисто временнымъ явлениемъ, и ниъ объяснить включение бобылей въ тягло, какъ это дълаеть М. А. Дьяконовъ, нельзя. Однако, объднъвшій крестьянинъ могъ въ благопріятныхъ случаяхъ приняться вновь за пашню; на пашню могь перейти и ремесленникъ. Пашенные бобыли далеко не редкость уже въ XVI столетіи. Еще гораздо боле часто встръчается бобыльская пашня въ XVII стольтін. Къ примърамъ, находимымъ у М. А. Дьяконова⁵), можно было бы прибавить очень много новыхъ, взятыхъ изъ писцовыхъ книгъ XVII стольтія. Пашенное бобыльство — естественный переходъ

¹⁾ А. М. Ю., п. к. 685, лл. 790—791.

²⁾ А. М. Ю., п. к. 685, л. 1164.

³⁾ Лаппо-Данилевскій, Разборъ сочиненія Дьяконова, 163—165; объ этомъ видъ оброка вообще см. Лаппо-Данилевскаго, Организація прям. обложенія, 21—23.

⁴⁾ Лаппо-Данилевский, Равборъ сочиненія Дьяконова, 100.

Очерки, стран. 219—221.

къ крестьянству; бобыли, перейдя на пашню и повышаясь экономически, переходять въ крестьяне: въ 1678 г. въ Дмитровской вотчинъ стольника Карапиперова, селъ Шолоховъ, числилось 8 дворовъ крестьянскихъ и 2 бобыльскихъ; 7 лътъ спустя, писцы нашли въ немъ уже 10 дворовъ крестьянъ 1). Такимъ образомъ, для наиболъе зажиточныхъ бобылей открывался прямой путь къ крестьянству. Сравненіе количества бобылей въ отдъльныхъ мъстностяхъ за 20-е и 70—80-е годы XVII стольтія показываетъ, что въ общемъ число бобылей уменьшилось 2): это объясняется тъмъ, что по мъръ того, какъ сглаживались слъды опустошеній смутнаго времени, множество людей, разорившихся и временно попавшихъ въ число бобылей, вновь постепенно возвышались и возвращались въ крестьянство.

Высшій слой бобыльства, по классификаціи М. А. Дьяконова, къ концу стольтія почти исчезъ, потому что пашенные зажиточные бобыли фактически перешли въ составъ крестьянъ. За терминомъ "бобыль" въ эту эпоху оставалось, можно думать, двоякое значеніе — съ одной стороны такъ попрежнему назывались ремесленники подгородныхъ и подмонастырскихъ слободъ, иногда очень зажиточные, но не имъвшіе пашни, по существу близкіе къ посадскимъ людямъ, но для которыхъ Московская Русь не выработала особаго названія; съ другой — слово "бобыль" сохранило свой первоначальный смыслъ и обнимало тъхъ несостоятельныхъ, часто одинокихъ лицъ, которыя стояли на низшихъ ступеняхъ общественной лъстницы, гдъ, по выраженію М. А. Дьяконова, "сливались съ разношерстной массой казаковъ, монастырскихъ дътенышей, захребетниковъ, прикромниковъ, подсусёдниковъ, задворныхъ людей и т. д. " в).

Вопросъ о составъ населенія двора, по даннымъ писцовыхъ и переписныхъ книгъ, вызвалъ въ литературъ нъсколько разноръчивыя толкованія. Въ тъхъ книгахъ XVI въка, гдъ приводятся данныя о населеніи, число жителей мужского пола лишь въ ръдкихъ случаяхъ превышаетъ количество дворовъ. Изслъдователь экономической исторіи этой эпохи, Н. А. Рожковъ, принимаетъ число душъ мужского населенія за дъйствительное количество мужского рабочаго населенія дворовъ 1. Такой взглядъ

¹⁾ А. М. Ю., п. к. 127; пер. к. 15064.

²⁾ Лаппо-Данилевскій, Разборъ сочиненія Дьяконова, 100—104; см. также ниже, гл. IV.

³⁾ Дъяконовъ, Очерки, стран. 219.

⁴⁾ Ромсковъ, Сельское хозяйство Моск. Руси, табл. стран. 148--151, 170-173, 178-179.

вызваль возражение со стороны В.О. Ключевского, который, разбирая работу Н. А. Рожкова, высказаль мивніе, что "люди во дворъ", перечисляемые писцами, только домохозяева, рабочій же составъ двора былъ сложнее 1). Къ тому же выводу, на основаніи изученныхъ имъ Новгородскихъ книгъ, приходить и В. И. Сергвевичъ, который полагаетъ, что писцы записывали имена хозяевъ предпріятія, домовладыкъ²). На чьей сторонъ правда? Мнв кажется, что поразительное однообразіе состава населенія дворя, наблюдаемое по писцовымъ книгамъ XVI въка, жогда во дворъ почти непремънно является одинъ мужчина, не есть отраженіе истиннаго количества сельскихъ обывателей мужского пола и, скоръе всего, объясняется условной "техникой писцовыхъ книгъ "3), смыслъ которой одновременно и совершенно согласно раскрыть такими разнородными научными авторитетами, какъ В. О. Ключевскій и В. И. Сергъевичъ: перечислять все населеніе двора не было нужды и потому, что при сошномъ окладъ количество людей во дворъ мало интересовало правительство.

Перейдемъ теперь къ болъе всего интересующимъ насъ писцовымъ книгамъ XVII столътія.

Воть примъры, иллюстрирующіе положеніе дъла по писцовымъ 20-хъ годовъ:

Мѣстность.	Годъ.	Число дво- ровъ.	Число лю- дей муж. пола въ нихъ.		источника.
		(no ator	амъ висцовъ).		
Звенигородскій у.	1624—28	290	421	1,4	А. М. Ю., п. в. 638.
Волоколамскій у	162526	60	100	1,66	А. М. Ю., п. к. 613.
Верейскій у	1628—29	112	143	1,2	А. М. Ю., п. к. 606.
Устюженскій у	1628—29	412	789	1,9	А. М. Ю., п. к. 901.
Динтровскій у	1627—28	894	2015	2,25	А. М. Ю., п. в. 877.
Углицкій у	1628-29	1286	1921	1,5	Писц. кн. Углицк. у.
					Врем. Дем. Лиц. т. 41-46.
Шуйскій у	1629	994	1643	1,6	А. М. Ю., п. к. 11329.
Новоторжскій у	1629-30	120	288	2,4	А. М. Ю., п. к. 801.
Костромской у.			!		
(Троицкія вотч.)	1630	102	162	1,6	А. М. Ю., п. к. 209, 210.
Владимирскій у.					
(Тронцкія вотч.).	1636-47	209	358	1,7	А.М.Ю., п. к. 12608—610.

¹⁾ Ключевскій, Рецензія на соч. Рожкова "Сельское козяйство Моск. Руси", стран. 6 (Отчеть о 44-мъ присужденіи наградъ гр. Уварова).

²⁾ Сериневича, Древности Русскаго права, т. III, стран. 58, 59.

і) Ключевскій, Тамъ же, стран. 6.

Хотя приводимыя цыфры почерпнуты изъ писцовыхъ итоговъ и, следовательно, не заслуживають по высказаннымъ выше соображеніямъ безусловнаго довърія, однако взаимное отношеніе ихъ не можеть возбуждать особыхъ сомнівній. Количество обитателей мужского пола въ каждомъ дворъ, хотя еще не велико, но уже значительно повысилось сравнительно съ предыдущей эпохой: обыкновенно во дворъ значится отъ 1,5 до 2,5 мужчинъ. Принимая во вниманіе, что время составленія писцовыхъ книгъ, изъ которыхъ почерпнуты помъщенныя здъсь данныя — ближайшіе годы всябдъ за смутой, когда населеніе убыло, разошлось, нужно, кажется мнв, думать, что цыфры населенія во дворахъ, сообщаемыя писцами этой эпохи, имъють уже совству другое значеніе, нежели цыфры XVI втка: здтьсь уже съ большей долей въроятія можно предположить, что мы имъемъ дъло со всемъ количествомъ мужского населенія двора, очень небольшимъ по числу послѣ разоренія смутнаго времени: это логически понятно еще и потому, что въ 20-хъ годахъ съ обнаружениемъ постепеннаго перехода отъ сошнаго обложенія къ подворному вопрось о жителяхъ двора получилъ гораздо большій интересь для правительства, нежели прежде. Указъ о переписи 1646 г., помъщенный въ началъ нъкоторыхъ переписныхъ книгъ этого времени, уже не оставляетъ никакого сомнънія въ томъ, что въ дворахъ переписывалось все мужское населеніе. То же было въ 1678 г.; тотъ же принципъ быль перенесень и въ писцовыя книги 1684-86 гг., въ которыя, по примъру переписныхъ книгъ, вносилось все мужское населеніе двора. Это обстоя ельство, помемо естественнаго увеличенія населенія, помимо скученія его во дворахъ, что, какъ увидимъ ниже, было следствіемъ особыхъ причинъ, несколько поднимаеть цыфру населенія двора, сравнительно съ писцовыми 20-хъ годовъ, и это следуеть иметь въ виду при пользовании данными о населеніи, находимыми въ книгахъ объихъ эпохъ.

Среди данныхъ, сообщаемыхъ писцами и переписчиками о населеніи, встрѣчаются не мало извѣстій о бѣглыхъ холопахъ, крестьянахъ и бобыляхъ. Какъ ни великъ самъ по себѣ интересъ, представляемый этими извѣстіями, они не могутъ датъ даже приблизительнаго понятія о томъ, насколько часты бывали побѣги среди сельскихъ обывателей Замосковья, и каковъ былъ процентъ бѣглыхъ. Это ясно изъ отношенія населенія къ писцу и къ бѣглецамъ. Иногда населенію, какъ, напр., въ эпоху дозора 10-хъ годовъ, могло казаться выгоднымъ даже преувеличить число

объглецовъ, чтобы выставить свою несостоятельность и невозможность тянуть старое тягло; въ другихъ случаяхъ, если бъглецы скрывались, гдъ-нибудь вблизи, бывало болъе удобнымъ утаить самый фактъ побъга, чтобы не дать повода къ какому-нибудь сыску. Въ такихъ случаяхъ, когда наличность опустъвшихъ вслъдствіе побъга дворовъ не имъла фискальнаго значенія, т.-е. когда раскладка податей совершалась самимъ населеніемъ "по животамъ и промысламъ", данныя о бъглыхъ не представляли интереса для писца, который могъ въ такихъ случаяхъ отнестись къ нимъ небрежно и записать только случайно нъкоторыя изъ нихъ. Въ общемъ, всъ извъстія о бъглыхъ, сообщаемыя писцовыми и переписными книгами, слъдуеть признать весьма мало надежными и требующими чрезвычайно осторожнаго пользованія.

Выше были выяснены нѣкоторыя особенности итоговъ писцовыхъ и переписныхъ книгъ, которыя дѣлаютъ ихъ не совсѣмъ достойными довѣрія нашихъ глазахъ съ внѣшней, если можно такъ сказать, стороны: общіе итоги не совпадаютъ съ суммами частныхъ итоговъ, если дать себѣ трудъ сложить послѣдніе. Но кромѣ внѣшней достовѣрности есть еще достовѣрность внутренняя. Объ этой-то внутренней достовѣрности особенно умѣстно сказать два слова, говоря объ извѣстіяхъ, касающихся населенія.

Извъстно, что перепись тяглаго населенія, предпринятая Петромъ Великимъ въ 1718 г., дала къ концу 1721 г. общую цыфру 3 съ небольшимъ милліона душъ въ 6 губерніяхъ изъ 9. Ревизія переписи въ техъ же 6 губерніяхъ обнаружила боле 4.150.000 душъ 1). Въ первой четверти XVIII въка населеніе, всячески уклоняясь, сумьло въ извъстный моментъ утанть болье 30% изъ своей среды. То, что было возможнымь въ эпоху преобразованій, могло легко случиться и ранбе. Данныя описаній и переписей XVII въка, касающіяся населенія, могли въ извъстной мъръ слагаться при желаніи жителей уклониться оть истинныхъ повазаній и уменьшить свое общее число. Изв'єстный уже характеръ взаимныхъ отношеній писца и населенія отнюдь не исвлючалъ подобной возможности. Следовательно, помимо ошибокъ въ сложеніи, данныя писцовыхъ и переписныхъ книгь въ каждомъ отдельномъ случав могутъ не соответствовать дъйствительному количеству населенія извъстной мъстности въ данный моменть. Съ другой стороны, не следуеть забывать



¹⁾ Милокосъ, Госуд. хозяйство въ 1-й четверти XVIII ст., 738 - 741.

и о наблюдаемой нерѣдко тенденціи писцовъ оставлять въ силѣ "навальное сошное письмо" и уплату за пустые дворы¹). Такія явленія, отнимая у цифръ, выражающихъ количество населенія, ихъ абсолютную достовѣрность, даютъ возможность видѣть въ нихъ только нѣкоторое отраженіе дѣйствительности. Однако, для историческаго изслѣдованія и этого достаточно. Сравнивая цыфры населенія за разные моменты изучаемой эпохи и признавая, что каждая изъ нихъ въ одинаковой степени можетъ расходиться съ дѣйствительностью, можно притти къ заключенію, что взаимное отношеніе ихъ остается очень близкимъ къ истинному, и такимъ образомъ процессъ измѣненій въ исторіи населенія можетъ быть изучаемъ при помощи нашихъ источниковъ съ достаточнымъ приближеніемъ къ истинѣ.

Отмътимъ еще терминъ польника или полника, встръчающійся въ некоторыхъ книгахъ. И. И. Лаппо, на основании изучения Тверскихъ книгъ XVI въка, приходитъ къ заключенію, что полники были холопы полные или кабальные²). Въ нъкоторыхъ книгахъ XVII въка по Замосковному краю изръдка встръчается этотъ терминъ, но значение его не совсемъ ясно. Вотъ примфры: въ подмонастырской слободкф Борисоглфбскаго монастыря въ Ростовскомъ увздв на ряду съ разными видами непашеннаго населенія отмічены "польники, стерегуть монастырскій хлібов. въ поляхъ" 3). Въ дворцовомъ селъ Всегодичахъ, Владимирскаго увзда, переписчики 1646 г. отмътили полниковъ 2 двора). Въ первомъ случав значение термина особенно темно: можно даже подумать, что это какая-то особая должность въ монастырскомъ хозяйствъ - нъчто въ родъ сторожей монастырскихъ пахотныхъ угодій; во второмъ случав — это что-то другое, но во всякомъ случав полники здёсь не холопы, ибо дёло идеть о дворцовомъ селъ. Не имъемъ ли мы здъсь дъло съ какимънибудь особымъ видомъ держанія земли, напоминающимъ положеніе половниковъ, столь многочисленныхъ еще въ XVII въкъ на русскомъ съверъ, но которые въ болъе раннее время существовали и въ Замосковь в 3? Впрочемъ, за неимъніемъ болъе

¹⁾ Милюковъ, Спорные вопросы, стр. 105, 106.

²⁾ Лаппо, Тверской увздъ, стран. 17.

⁸) А. М. Ю., п. к. 841, лл. 286 и 287.

⁴⁾ А. М. Ю., переп. к. 212, л. 397.

⁵⁾ О половникахъ на съверъ см. Дъяконова, Очерки по ист. тяглаго населенія, стран. 144—206 и Лаппо-Данилевскаю, Рецензія на соч. Дъяконова. Отчетъ о 41-мъ присужденіи премій гр. Уварова, стран. 82—84.

опредъленныхъ данныхъ, я высказываю такое мивніе только въ вид'в возможнаго предположенія.

Во всёхъ писцовыхъ книгахъ самое видное мёсто занимаетъ описаніе пахотныхъ угодій. По обычной старорусской терминологіи, усвоенной почти всёми писцовыми книгами, эти угодья распадаются на пашню паханую, пашню напэдомъ, пашню перелогомъ и пашню люсомъ поросшую. Сравненіе изв'єстій о пашнѣ, находимыхъ въ писцовыхъ книгахъ различныхъ эпохъ, возбуждаетъ нѣкоторые вопросы, на которыхъ слѣдуетъ остановиться.

Подъ пашней паханой вниги второй половины XVI вѣва и первой XVII вѣва подразумѣваютъ участовъ пашни, состоящій въ окладѣ и обывновенно расположенный при томъ селеніи, къ которому принадлежитъ. Количество пашни паханой всегда дается въ четяхъ, считаемыхъ въ трехъ поляхъ. Обычай считать пахотныя угодья всегда въ трехъ поляхъ въ этомъ случаѣ примѣнялся, надо, думать какъ наиболѣе привычный способъ счета, особенно въ первой четверти XVII вѣва, когда, какъ я постараюсь ниже доказать, правильный трехпольный сѣвооборотъ если гдѣ и наблюдался въ Замосковьи, то только въ видѣ исключенія. Общіе размѣры пашни паханой, какъ они даются въ внигахъ конца XVI и 80-хъ годовъ XVII столѣтія, не возбуждають нивакихъ вопросовъ. Не совсѣмъ такъ дѣло обстоитъ съ книгами 20-хъ годовъ.

Среди книгъ того времени есть такія, извѣстія которыхъ о размѣрахъ паханой пашни не оставляють никакого сомнѣнія въ своей реальности: сюда относятся, напримѣръ, Московскія книги сѣверо-западной части уѣзда писцовъ Кологривова и Скирина, Дмитровскія книги, Бѣлозерскія, Вологодскія, Пошехонскія, Ярославскія, Юрьевскія, Бѣжецкія, Устюженскія, Углицкія, Новоторжскія, Ржевскія, Переяславскія, Владимирскія.

Совствъ иное явленіе наблюдается въ другихъ внигахъ: пашня вотчинникова и помъщикова, пашня нетяглая, подлежавшая объленію отъ податей, а также пашня натажая 1) приводятся въ размърахъ совершенно реальныхъ; но тяглая пашня крестыянская дается въ цыфрахъ, во-первыхъ, поражающихъ своею малой величиной, и, во-вторыхъ, чрезвычайно близко подходящихъ, а чаще всего совпадающихъ съ окладомъ по живущей четверти. Вотъ примъры:



¹⁾ Объ этомъ явленіи см. *Рожкова*, Сельское хозяйство, стран. 266, и *Каюческаю*, Рецензія на работу Рожкова, стран. 18.

Мѣствость.	Паш	-			Число дворовъ крест. и бобыл. Платить съ:		Источникъ.	
Московск.у.Рогожскій станъ (вост. часть).	1 ¹ / ₄ чети въ полѣ.			13+7	15/16 четв.		А.М.Ю., п. к. 261, л. 308.	
Ратуевъ ст., помѣстья (южная. часть)	48/16	,,	,	,,	22+9	43/16	,,	А.М.Ю., п. к. 9807, лл. 56,57
Старицкій уѣздъ (весь) Ростовск. у. Сотемскій	207/32	p	n	n	192+124	16 ¹ /8	,	А. М. Ю., п. к. 862, лл. 663— 673.
станъ, помъстья	228/64	n	n	п	11+14	215/16	,	А. М. Ю. п. к. 838, лл. 1—90

Тъ же наблюденія можно сдълать, изучая Клипскія, Звенигородскія, Зубцовскія, Костромскія и нъкоторыя другія книги той же эпохи.

Сравнивая способъ исчисленія пашни паханой въ первомъ и во второмъ случав, следуеть прежде всего признать, что здёсь мы встрёчаемся съ новымъ проявленіемъ отсутствія единства въ пріемахъ работавшихъ одновременно писцовъ. И это обстоятельство, пожалуй, только затемняеть дело. Влизкое сходство цыфръ, выражающихъ размъры пашни паханой и размъры платы "съ живущаго", а порою и ихъ совпаденіе обратили на себя вниманіе И. Н. Миклашевскаго¹), который и поставиль вопросъ: "какимъ образомъ должны мы смотръть на цыфры, стоящія подъ рубрикою пашня паханая" въ писцовыхъ книгахъ первой четверти въка?" Приводя примъры, почерпнутые, главнымъ образомъ, изъ изследованныхъ имъ южныхъ увздовъ государства, Миклашевскій, обращаеть вниманіе на необыкновенно точное распределение всей земли поместья на пашню паханую, перелогь и дикое поле, "настолько точное, что можно подозрѣвать, что оно есть результать нѣкотораго вычисленія, а нисколько не выражаеть собою реальной действительности", а также на микроскопическіе разм'тры пашни паханой и приходить къ предположенію, что наблюдаемое явленіе можеть служить "для большаго выясненія происхожденія живущей четверти въ смыслъ указа 1630 года. Не предшествовала ли ей такая раскладка податной тяготы, основаніем для которой было не число крестьянских и бобыльских дворовг, а нъкоторая часть пашни, которая изстари клалась въ сошное письмо?"

¹⁾ Миклашевскій, Къ исторін хозяйств. быта Моск. Гос., стран. 42—45.

Къ сожальнію, нельзя удовлетвориться этимъ простымъ и яснымъ предположеніемъ, которое, казалось бы, даетъ ключъ къ прямому рѣшенію вопроса. Миклашевскій имѣлъ дѣло съ южными уѣздами, въ которыхъ онъ вездѣ встрѣчалъ одинъ и тотъ же пріемъ исчисленія пашни паханой. Въ обширномъ Замосковномъ краѣ дѣло обстояло иначе: въ Московскомъ уѣздѣ къ сѣверу отъ столицы писцы поступали такъ, а къ югу и востоку — иначе. Пріемы коломенскихъ писцовъ отличались отъ пріемовъ владимирскихъ; пріемы ростовскихъ — отъ пріемовъ ярославскихъ и т. д.

Въ примърахъ, приводимыхъ Миклашевскимъ, наблюдается только совпаденіе разміровъ паханой пашни и платы съ живущаго; въ внигахъ Замосковнаго края приходится наблюдать не одно совпаденіе, но также, какъ видно изъ отміченныхъ выше примеровъ, и близкое сходство, но не полное тожество. Все это только усложняеть разръшение вопроса, полнаго отвъта на который я не могу дать, опираясь на имфющіеся въ моемъ распоряжении матеріалы. Можно впрочемъ съ достовърностью также сказать, что вообще въ техъ местностяхъ, где наблюдается интересующій насъ способъ регистраціи пашни паханой, крестьянской пашни было очень мало. Оставаясь въ области гипотезъ, следуетъ во всякомъ случае думать, что въ наблюдаемомъ явленіи мы имбемъ діло съ одной изъ стадій перехода отъ единицы обложенія сохи — участка пашни, къ сменившей ее послів смутнаго времени искусственной единиців обложенія живущей четверти. Полная разгадка разбираемаго явленія можеть последовать, только когда намъ будеть въ деталяхъ извъстна эволюція въ организаціи прямого обложенія, которая замънила соху живущей четвертью въ томъ смыслъ, какъ она извъстна намъ по указу 1630 г. 1). До тъхъ поръ въ цыфрамъ, выражающимъ разміры пашни паханой, реальность которыхъ подвергается сомнанію, сладуеть относиться въ высшей степени осторожно и, во всякомъ случав, оговаривать пользованіе ими²).

Рядомъ съ пашней паханой еще въ книгахъ XVI стольтія появляется другая категорія пахотной земли — пашня "навздомъ" или "навзжая". Относительно навзжей пашни въ нашей литературь Н. А. Рожковымъ) высказанъ совершенно опредвленный

¹⁾ Сторожевъ, Указная книга пом. приказа, стран. 100—103 и прил. 14; Лаппо-Данилевскій, Организація прям. обложенія, прил. VIII.

²⁾ Къ такому же выводу относительно пользованія данными о пашив паханой пришель и *И. Н. Миклашевскій*, Къ ист. хоз. быта, 47.

³) Ромскова, Сельское козяйство Моск. Руси, 64.

0

3

d

'n

1

взглядъ. Привожу его здъсь: "Пахать землю навздомъ значило эксплуатировать ее нерасчетливо, хищнически, безъ правильнаго оборота, истощая почву. Что такое понимание этого выраженія правильно, это лучше всего доказывается отношеніемъ правительства къ на важей пашив: она вся причисляется въ писцовыхъ книгахъ къ пашнъ, лежащей въ пустъ, не подлежащей обложению налогами: стоить открыть любую писцовую книгу, чтобъ убъдиться въ этомъ. Кромъ того, не ръдки и прямыя указанія источниковъ на пахоту на вздомъ, какъ явленіе регрессивное съ хозяйственной точки зр'внія. Ограничимся однимъ примъромъ: по акту 1561 года одинъ монастырь владълъ въ Переяславскомъ уъздъ 13 деревнями; эти деревни "запустали небреженьемъ прежнихъ игуменовъ, потому что прежніе игумены ті монастырскія земли пораздавали въ оброкъ приказнымъ людямъ, сокольникамъ и конюхамъ и инымъ многимъ людямъ: и тв приказные люди тв монастырскія деревни многіе пахали навздомъ, и оттого тъ ихъ села и деревни позапустъли".

Совсемъ другое мизніе высказаль критикъ работы Н. А. Рожкова, В. О. Ключевскій: "Навзжая пашня иногда является следствіемъ не ухудшенія хлебопашества, а перемещенія хлѣбопашца: крестьянинъ переходилъ въ сосѣднее селеніе, но не покидалъ своего участка, продолжая пахать его нафздомъ. Чаще такая пашня была признакомъ не упадка, а зачатка земледълія тамъ гдъ его не было, или средствомъ его поддержанія тамъ, гдф оно падало: нафэдомъ или разрабатывались пустоши, ики обрабатывались доли, покинутыя прежними работниками. У величивался рабочій составъ двора, а витесть съ нимъ и рабочій инвентарь, распахивалась по близости пустошь, на которой потомъ садился на льготъ отдълявшійся сынъ отъ отца, либо брать отъ брата и т. п. Тогда пустая пашня, паханая навздомъ, превращалась въ жилой починокъ или деревню. Вообще, наъзжая пашня вызывалась потребностью расширенія или передвиженія крестьянскаго труда, обыкновенно не понижая сама по себъ его техники... Неправильность наъзжей пашни была не столько агрономическая, сколько юридическая: пользованіе ею было фактическое, не нормированное закономъ "1)...

Разсмотримъ, которое изъ двухъ мнѣній ближе къ истинъ. Прежде всего, относительно приводимаго Н. А. Рожковымъ примѣра можно допустить и другое объясненіе: села и деревни могли быть пустыми не отъ хищническаго хозяйства, а просто отъ того.

Ключевскій, Рецензія на соч. Рожкова, 12 (Отчеть о 44-мъ присужденія премій р. Уварова).

арут илажеван а, илиж эн тина въ нихъ не жили, а наважали туда по временамъ для сельскихъ работъ. Памятникъ ничего не говоритъ о запуствнім пашень, а только о запуствнім деревень, что могло последовать отъ того, что въ нихъ не было жителей. Этимологическій смысль термина "навзжая пашня" вполнъ понятенъ: это участки пашни, которые обрабатывають "навзжая", но не живя при немъ. Въ писцовыхъ XVI въка можно найти много опредъленій, объясняющихъ истинный смысль навзжей пашни. Въ переписи Московскихъ Троицкихъ вотчинъ 1592-1594 гг. подъ навздомъ разумвется пашня въ пустошахъ "изъ найму"; навзда въ деревив не встрвчается, пашия навздомъ — это почти всегда участовъ земли на пустоши, состоящій въ оброчномъ владъніи за лицомъ, его распахавшимъ¹). То же самое значеніе придается набзду въ Углицкихъ книгахъ того же времени²) и въ Коломенскихъ книгахъ Житова 1576 г. 3). Въ некоторыхъ местностяхъ терминъ "навздъ" замвняется названіемъ пашня "пустотная"), это прямо указываеть на то, что на взжая пашня по преимуществу находилась въ пустошахъ. Итакъ, навздъ въ основномъ смыслв этого понятія, это отданная на оброкъ пашня, обрабатываемая вдали отъ деревни, на пустомъ незаселенномъ участкъ.

Навзжая пашня встрвчается въ теченіе всего XVI стольтія. Однако нельзя сказать, чтобы общее количество навзжей пашни было особенно большимъ, точно такъ же нельзя сказать, чтобы навздъ обнаруживалъ стремленіе къ увеличенію въ концѣ вѣка. Приведемъ нѣсколько примѣровъ изъ работы Н. А. Рожкова: изъ 65 имѣній, часто очень крупныхъ, о которыхъ имѣют свѣдѣнія за 2-ю половину XVI в. наѣзжая пашня обнаружена только въ 20.

¹⁾ II. K. M. F., I, 1, 55—58, 61—63, 66—86.

П. кн. М. Г., I, 2, 34: да пашни жъ паханые нафадомъ изъ найму 71 чети, а наемъ съ тое пашни емлють въ монастырь.

з) П. к. М. Г., I, 1, стран. 455.

⁴⁾ П. к. М. Г., I, 817, 835, 836: въ Троицкихъ вотчинахъ Переяславскаго увада; въ этой книгъ встръчается и терминъ "наъзжая пашня" въ томъ же смыслъ, какъ въ Московскихъ или Углицкихъ книгахъ; напр. стран. 873: "того же села Шарапова пустоши, а пашутъ ихъ наъ найму наъздомъ, а наемныя деньги емлютъ въ монастырь". Особенно ясно видно тождество пустотной и наъзжей пашни изъ слъдующаго примъра: (стран. 840, 41): деревня Солянниково... пустошья пашни, что изъ монастыря даютъ съ наемъ 4 чети... пустошь, что была деревня Калитино: пашня паханая, что изъ монастыря даютъ съ наемъ 4 чети, пустошь что была деревня Захарково: п. паханая, что изъ монастыря даютъ съ наемъ 4 чети. Въ итогъ по имъню находимъ... напъдомъ пахано 12 четьи, т.-е. цыфры наъзда совпадаютъ съ цыфрами пустотной и наемной пашни.

Разм'вры на взжей пашни видны изъ слъдующей таблицы:

Убздъ.	Годъ.	Имѣніе.	Пашня паханая.	Пашня навзжая.	Источникъ.
Московскій	1573	Помъстья и вотч. въ 7 ста- нахъ.	1437,3 д.	787,5 д.	Писц. кн. Мосг Г., I, 1, 1—39.
,	1593/94		12304,8 "	957,9 "	Писц. кн. Мося Г., I, 1, 53—95
T	1500.00	ваго мона-			277—280, 282- 283.
Дмитровскій	1592/93	стыря.	6440,6 "	556,2 "	Писц. кн. Мост Г., I, 1,731—78
Владимирскій	1592/94	1	2822,2 "	75 "	Писц. кн. Мост Г.,І, 1,789—80
Переяславскій	1562	Вотч. Махрищ-	1969,8 "	256,5 "	A.M.Ю.,Γ.Κ.Э № 8930.
,	1592/93	Вотч. Троицка-	5404,5 "	1646,2 "	Писп. кн. Мос Г.1, 1, 810—84
71	1592/93	Вотч. Киржац-	1481,3 "	356,2 "	Писц. кн. Мост Г., I, 1, 841—850
Муромскій	1592/93	Вотч. Троицка-	3828,7	37,5	Писц. кн. Мос Г., I,1,873—89
Можайскій	1595/98	Вотч. Симонова	37,5	3 "	A.M.IO., Г.К.З № 7621.
Верейскій	1592/93	Вотч. Троицка- го мон.	2475 "	55,5 "	А.М.Ю.,Г.К.Э № 608 л., 104– 115.
n	1595/96	Вотч. Новодъ- вичьяго мон.	399	133,5	А.М.Ю.,Г.К.З № 7173, лл. 17—25.
Ржевскій	1589/90	Помъстныя зем- ли уъзда.	33187,8 "	2291,2 "	А.М.Ю.,п.к. 7
Зубцовскій	1595/96	Вотч. Чудова мон.	679,5 "	51 ,	A.M.IO., Γ.K.∂ № 4837.
Новоторжскій.	1587/88	Вотч. Троицка-	1060,5 "	105 "	A.M.Ю.,Г.К.Э № 8336.
29	1587/88	Вотч. Рожде- ственскаго мон.	-	71/2	A.M.Ю.,Γ.Κ.∂ № 8338.
Бѣжецкій	1573/74		7177 "	30 "	A.M.IO.,Γ.K.∂ № 7173.
Углицкій	1593/94	Вотч. Троиц-	2745 "	106,5 "	Писц. кн. Мос Г., 1, 2, 24—35
	1595/97	Вотч. Новодѣ-	537 "	16,5 ,	A.M.Ю.,Γ.Κ.∂ № 7173.
n	1595/97	Помъстье Ве- дернева.	111 "	244 "	A.M.Ю.,Γ.Κ.∂ № 12872.
71	1597	Вотч. Покров-	417 ,	387 "	A.M.Ю.,Γ.Κ.∂ № 12873.

За исключеніемъ предпослідняго приміра везді найздъ составляєть очень небольшую часть всей пахотной земли, не превышая въ среднемъ $^{1}/_{10}$ ея части 1).

Между твиъ извъстно, что последняя четверть XVI въка время хозяйственнаго упадка старинныхъ государственныхъ областей центра, и если навзжую пашню считать явленіемъ, указывающимъ на не вполнъ исправное ведение хозяйства, то приходится удивляться, почему количество ея столь ничтожно по сравненію съ состоящей въ овладъ пашней паханой. Но въ томъ-то и дело, что натежая пашня не должна вовсе считаться такимъ явленіемъ. Навздъ, правда, носить въ извістной степени случайный карактерь: одинь годъ пустошь на оброкв и распахивается; на следующій — арендатора неть, и пашня вновь запустъла. Правда, навздъ писцами XVI въка не показывается въ окладъ - это пашня не тяглая, но въдь надо помнить, что отдача пустошей для расчистки лъса и подготовки пашни всегда сопровождалась на первое время льготой оть всякихъ податей на извъстное число лътъ. Судебникъ царя Өеодора Ивановича прямо предусматриваеть этоть вопросъ: "а кто навздомъ деревию пашеть и ему больше трехъ годовъ не пахать навздомъ; любо скупать, любо спродавати съ суда и съ жеребья, и огородъ ему по своей выти ставить "2). Итакъ, навзжая пустошь или запуствышая деревня могла пахаться навздомъ 3 года, после чего, по словамъ В. О. Ключевскаго, она должна была "законнымъ порядкомъ" сдаваться съ суда и съ жеребья 3). Изъльготной пашни навздъ черезъ 3 года превращался въ оброчную; крестьянинъ-арендаторъ платилъ оброкъ землевладъльцу, но зато арендованная имъ земля была свободна отъ тягла, а потому она и не вносилась въ сошное письмо, но оставалась свободной отъ податей. Если же пустошь или пустая деревня заселялись, то прежній навздъ могъ прямо вноситься въ окладъ.

Смыслъ и значеніе натажей пашни не изміняются и послів смутнаго времени, въ эпоху описаній 10-хъ и 20-хъ годовъ.

Пашня навзжая — это опять-таки почти всегда пашня въ пустоши, а не при деревив: "пустошь Пестово... а въ ней пашни паханые худые земли 2 чети, пустошь Дьяково, а въ ней п. паханые середніе земли 3 чети, пустошь Кобылино, а въ ней пашни

¹⁾ Рожскоез, Сельское хозяйство Моск. Руси, табл. стран. 68-71.

²) Судебникъ царя Өедора Ивановича, изд. Комиссін, печатанія госуд. грамотъ и договоровъ при Моск. Арх. Мин. Иностран. Дёлъ, М. 1900, статья 161.

²⁾ Ключевский, Рецензія на работу Н. А. Рожкова, стран. 12.

паханые худые земли 2 чети, а пашуть ть пустоши наводомь Живоначальныя Троицы Сергіева монастыря крестьяне Молчанко Степановь съ товарищи 1. Тоть же факть съ успѣхомъ можно наблюдать въ Коломенскихъ книгахъ Усова 1. Какъ и ранѣе, пашня наѣздомъ выступаеть въ видѣ пашни оброчной: въ вотчинѣ Егорьевскаго Московскаго монастыря въ Лужецкомъ стану Московскаго уѣзда (южная часть) числилось 2 18/16 чети пашни паханой и 181 четь въ полѣ пашни паханой "на оброкѣ", лежавшей въ пустошахъ 3).

Нельзя сказать, чтобы навзжая пашня и въ эти годы всегда отличалась большимъ размвромъ, сравнительно съ нашней паханой, по крайней мврв, въ твхъ книгахъ, гдв цыфры пашни паханой могутъ считаться вполнв реальными. Примвры приведены въ следующей таблицв:

Увадъ.	Мвст	Годъ.	BII RHMA(I RANAX	Навадъ.	Источникъ.		
у вадъ.	мвст	1 ОДЪ.		въ полћ, а потонумъ.	источникъ.		
Московскій	Горетовъ	Пом. земли.	1624/25	10171/2	2315/8) а. м. ю.,	
20	Горетовъ станъ.	n n	_	614³/L	2863/4	п. к. 685, ил. 76—	
•	Горетовъ станъ.	Монастырск. вотчины.	_	284	204	234.	
,	Боховъ станъ.	Всв земли, кромъ вотч. Троицкаго монастыря.		844,5	262	А.М.Ю., п.к. 685, ял. 489— 651.	
Дмитровскій	Повельскій станъ.	Вст земли.	1629	1352	681/6	А.М.Ю., п. к. 627, лл. 1— 205.	
Гороховецк.	Купленская волость.	Помъстья.	1628	1038¹/s	31813/16	А.М.Ю., п.к. 625, дл. 1— 137.	
Коломенскій	Ст. Б. Ми- кулинъ.	Вотчины.	1627/28		126,5 ъ писцовъ).	А.М.Ю., п. к. 203, лл. 378— 443.	
Переславск.	Ст. Ново- сельскій.	Всв земли.	1628/29	607	136	А.М.Ю., п.к. 812, дл. 1—204.	

А. М. Ю., п. к. 260, дл. 100 — 101 (Кинга Тронцкихъ вотчинъ Моск. уъзда Кологривова и Скирина).

²⁾ A. M. Ю., п. к. 202, 203, 204.

^в) А. М. Ю., п. к. 9808, л. 281.

Въ этой таблицъ цыфры вообще очень невелики, особенно если принимать во внимание значительное количество имъний, которыя стоять за ними. Навздъ пропорціонально больше, нежели въ книгахъ конца XVI въка, но все же количество навзжей пашни за некоторыми исключеніями остается довольно умъреннымъ. Другое дъло, если обратиться къ мъстностямъ, гдв состоящая въ окладв пашня паханая приводится, какъ уже отмъчено выше, въ цыфрахъ, заставляющихъ усумниться въ ихъ реальности; тамъ размеры наезжей пашни гораздо выше размеровъ пашни паханой; такъ, напр., въ Сотемскомъ станъ Ростовскаго увзда на помъстныхъ земляхъ находимъ 2 25/64 чети въ полъ пашни паханой крестьянской и 197 четей въ полъ наваду 1), въ поместьяхъ Городского стана Звенигородского уезда находимъ 4 1/4 чети въ полъ пашни паханой крестьянской и 130 четей крестьянскаго же натада 2). Казалось бы, что послъ такого сильнаго экономическаго потрясенія, какимъ было смутное время, неправильное и нерасчетливое хозяйство, состоявшее въ эксплуатаціи случайнаго участка земли вплоть до его полнаго истощенія, должно было получить особенно сильное развитіе. На самомъ дъль, этого вовсе не видно, и не видно потому, что пашня навздомъ, какъ была ранве, такъ и оставалась совершенно нормальнымъ явленіемъ: съ замиреніемъ земли послѣ смутнаго времени началась вновь расчистка и распашка земель, какъ она происходила въ XVI веке; пустоши распахивались трудомъ крестьянъ, которые на первое время получали льготы отъ всякаго рода платежей, а потомъ вносили оброкъ въ казну и въ пользу землевладъльца, отъ котораго они держали землю. Поэтому и послъ смутнаго времени пашня наважая не вносилась въ сошный окладъ. Однако извъстно, что сошное письмо въ эпоху, непосредственно последовавшую за смутой, быле замънено "живущей четвертью". При новой единицъ обложенія пашня уже не имъла прежняго значенія, воторое перешло ко двору. Очень естественно, что теперь уже не было особой нужды различать состоявшую въ окладъ нашню паханую и не положенную въ тягло пашню наважую, аренлованную крестьяниномъ у землевладельца. Вследствие этого въ внигахъ 20-хъ годовъ наблюдается уже иногда сліяніе понятій "пашни паханой" и "пашни паханой навздомъ", чего

¹⁾ А. М. Ю., п. к. 838, лл. 1—90.

³⁾ A. M. Ю., п. к. 638, дл. 78—80.

ни въ какомъ случав нельзя сказать о книгахъ XVI въка, всегда строго различавшихъ эти два вида пашни. Въ очень многихъ случаяхъ писецъ въ описаніи отдельныхъ деревень и пустошей различаеть пашню паханую и набадь, а въ общемъ итогъ имънія соединяеть ихъ въ одну категорію пашни паханой 1). Въ нъкоторыхъ книгахъ 20-хъ годовъ терминъ "пашня навздомъ" даже вовсе не встрвчается - таковы, напримъръ, Ярославскія и Суздальскія книги. Хотя попытки валового письма 1680-1686 гг. и имели целью заменить устаревшія писцовыя книги прежняго времени, хотя стрелецкая подать и считалась при учрежденіи ея въ 1679 году только временной мітрой²), однако подворное обложение успъло къ этому времени настолько укорениться, что писцы, даже и тогда, когда они добросовъстно производили вновь хозяйственное описание имънія, мало интересовались различными видами пашни: отсюда, въ книгахъ 80-хъ годовъ еще болъе частое смъщение интересующихъ насъ терминовъ пашни паханой и пашни навзжей. Въ общемъ, последній употребляется редко, обнаруживая несомивнную тенденцію къ исчезновенію в. Этому способствовало, можетъ-быть, и то обстоятельство, что во вновь заселившихся после смуты Замосковных уездахъ простора для навзжей пашни становилось все менве и менве.

Изрѣдка попадаются и другіе эпитеты при словѣ пашня—
пашня "отхожая", пашня "запольная" 1), указывающіе на топографическое ея расположеніе, или же на свойство почвенныхъ
условій — "пашня мякотная" 5). Однако общаго значенія и интереса эти и подобные имъ термины не имѣютъ. Запущенная
пашня во всѣхъ писцовыхъ книгахъ распадается на двѣ категоріи — пашня перелогомъ и пашня, лѣсомъ поросшая; смыслъ
этихъ выраженій общеизвѣстенъ и понятенъ, и разъяснять
его нѣтъ нужды. Я остановлюсь на этомъ отдѣлѣ извѣстій

¹⁾ Примъры: Моск. уѣздъ—А. М. Ю., п. к. 685, лл. 8, 14, 15, 360—450, 489—651, 851—1114; Дмитровскій у.—п. к. 627, л. 198; Тверской у.—А. М. Ю., п. к. 873, лл. 43—46; Владимирскій у.— п. к. 12609.

²⁾ Милюковъ, Госуд. хозяйство въ первой четверти XVIII столетія, стран. 85.

в) Терминъ "натадъ" вовсе не встртается въ писповыхъ книгахъ 80-хъ годовъ Костромской, Гороховецкой, Тверской, Клинской, почти не встртается въ Зубдовской, упоминается одинъ разъ въ Ростовской; во встхъ другихъ сохранившихся книгахъ 80-хъ годовъ по Замосковному краю терминъ "натадъ" встртается оченъ редко, за исключенемъ Боровской, гдт употреблене его довольно часто.

⁴⁾ Напр. А. М. Ю., п. к. 12604, л. 990, л. 1033 (Владим. увздъ).

⁵⁾ А. М. Ю. Г. К. Э., п. к. по Владимиру, № 231/2008, л. 11.

писцовыхъ книгъ только въ виду некотораго разногласія, которое существуеть между Н. А. Рожковымъ и В.О. Ключевскимъ во взглядахъ на значение перелога въ сельскомъ хозяйствъ. Первый изъ названныхъ авторовъ считаеть обиліе перелога, а также его увеличение, признаками упадка сельскаго хозяйства и на этомъ строить очень важные выводы. В. О. Ключевскій говорить слідующее: "Въ связи съ наізжей пашней росъ и перелогъ. Авторъ (Н. А. Рожковъ) видить благопріятный признакъ въ томъ, что на монастырскихъ и митрополичьихъ земляхъ Костромского уезда въ 1562 г. было мало или совсемъ не было ни навзжей пашни, ни перелога, и признаеть изкоторымъ ухудиеніемъ системы земледілія появленіе первой и увеличение второго въ концу въка Но въ этомъ можно видъть и другое: въ 1562 г. у поселенцевъ или ихъ ближайшихъ преемниковъ еще не успъло накопиться много выпаханной пашни, требовавшей отдыха, а 30-40 льть спусти у монастырей Троицко-Сергіева и Ипатьевскаго образовалось перелога гораздо больше, чёмъ сколько прежде было пашни паханой" 1). Примъръ выбранъ необыкновенно удачно, чтобы ноколебать взглядъ, проводимый Н. А. Рожковымъ; но темъ не менъе съ положениемъ В. О. Ключевскаго нельзя вполнъ согласиться. Истина лежить посрединь: обиліе перелога и его увеличеніе можеть служить несомнівннымь признакомь упадка земледвлія и совращенія запашви въ такихъ містностяхъ, гдів господствуеть паровая зерновая система земледелія съ трехпольнымъ сввооборотомъ: такими мъстностями были въ XVI въкъ наиболье густо населенныя части государства, особенно нъкоторыя центральныя м'вста нын'вшнихъ Московской, Владимирской, Ярославской и Тверской губерній. Но перелогь не можеть служить повазателемъ упадва земледелія тамъ, где можно предположить существование подсечно-лядиннаго хозяйства, а такимъ, навърно, можно сказать, быль громадный и обильный лъсомъ. особенно въ своей луговой половинь, Костромской увздъ.

Отмътимъ въ заключение, что измърение пахотныхъ угодій до самаго конца въка производилось всегда одинаково: на тяглыхъ земляхъ — четвертями, на дворцовыхъ — десятинами.

За описаніемъ пахотныхъ угодій въ книгахъ писцовыхъ слѣдуетъ описаніе сѣнокосовъ и лѣсныхъ участковъ, приписанныхъ къ имѣнію. Измѣреніе сѣнокосныхъ угодій до 80-хъ



¹⁾ Каюческій, Рецензія на соч. Н. А. Рожкова въ Отчетв о 44-мъ присужденіи Уваровскихъ премій, стран. 12—13.

годовъ XVII стольтія всегда производилось копнами, т.-е. надо думать, приблизительно, на глазъ. Писцовый наказъ 1684 г. 1) ввель новое измфреніе десятинами, при чемъ, вфроятно, была взята средняя міра для перевода копень на десятины: по 10 копенъ въ одной десятинъ. Выше, въ обзоръ исторіи описаній Замосковныхъ убздовъ, было отмъчено, что писцы неръдко сбивались на старый привычный способъ изм'вренія, и въ книгахъ 1684-1686 гг. сънокосъ иногда попрежнему дается въ копнахъ, вопреки прямымъ требованіямъ наказа. Терминодогію сънокосныхъ угодій нельзя назвать ни особенно разнообразной, ни особенно богатой. Описывая сънокосы, писцы чаще всего обозначають, гдв находится свнокось, что косвенно, въ свою очередь, опредъляетъ и его достоинство. Отдъльно указываются заливные луга, по рекамъ отмечаются "поляны", "кулиги". Иногда указывается стью "по льшимъ лужскамъ", "по оселку", "по заполью", "межь поль", "подворицею" и т. д. Наконецъ, нерадко писцы отмачають санокось испорченный, зарастающій, гдв "кустарем» поросло" или лівсомъ.

Значительно богаче и интересние терминологія лисныхи угодій, находимая въ писцовыхъ книгахъ. Лесь — одна изъ стихій великорусской природы; лѣсъ — вѣчный противникъ русскаго человъка: онъ окружалъ его, вторгался въ его дъятельность, уничтожалъ съ трудомъ расчищенную пашню. Съ другой стороны, люсь даваль матеріаль, изъ котораго русскій человъкъ создавалъ свое жилище и дълалъ всю необходимую для дома утварь. Великороссъ не любиль леса, боролся съ нимъ, выводилъ его, но зналъ его хорошо: отсюда, можетъ-быть, разнообразіе и богатство терминологіи лѣса, проникшее и въ сухія хозяйственныя описанія. Если по старой пашив уже началь расти л'ясь, писецъ записываеть, что по пашн'я "кустаремя поросло", отъ "кустаря" отличается "лисная поросль" или, по болве часто встрвчающемуся названію "лист пороснякти или "пороснять". Молодой, уже вытянувшійся немного вверхъ льсь также носить разнообразныя названія — "льса мелкато", "росщи", "льса дровяного", лъса "въ колъ и въ жердь". Если въ лѣсу уже можно найти строевыя деревья, то къ послѣднему определенію прибавляется "и въ бревно". Лесь далее делается "хоромныма", "бревенныма", "борома". Писцы различають иногда лъсъ и по преобладающимъ въ немъ породамъ. Въ Замосковъъ

¹⁾ П. С. З., И, № 1074, статья 12.

такими являются породы хвойныя; чаще всего поэтому приходится встрёчать "борз красный". Особенно поэтому интересны отмётки писцами лёса лиственнаго, напримёръ "люсз роща дубовая и осиная" 1) или "роща дубовая", "садокз оргынникз съ изняшками" 2). Всегда отдёльно упоминается малоцённый лёсъ, растущій по болоту; а также если имёстся совершенно неудобная земля — болото, "некось, тростникъ" 3).

Въ писцовыхъ книгахъ есть, однаво, и другое дъленіе лесных угодій, которое требуеть некотораго вниманія. Лесь, состоящій при имініи, ділится, обычно, на лісь, изміряемый писцами, и лісь поверстный, изміряемый на глазь, столько-то версть вдоль, столько-то версть поперекъ, а "индъ больше, индъ меньше". Лъсъ, измъренный писцами, въ свою очередь, распадается, обывновенно, на лівсь пашенный и непашенный. При этомъ невольно напрашивается мысль, какая же разница существуеть между льсом пашенным и пашней, поросшей льсома. Ответы на это дають следующія места Боровской и Тверской книгъ 80-хъ годовъ: "село Фатвевское... пашни паханой худые земли... 10 четей въ поль, да лису же пашеннаго 22 чети, обоего пашни паханой и льсом поросло 32 чети ". "По старой книгь (1627—28 гг.) въ пустоши Савиной пашни льсоми поросло середніе земли 4 чети въ поль, а въ 2 потомужъ, а нынъшняго 194 году по навзду... на пустоши Савиной пашни нъть, льсу пашеннаго 4 чети в 5). Выходить, что по существу дъла разницы между пашней, лъсомъ поросшей, и лъсомъ пашеннымъ нътъ. Можно допустить разницу только въ давности запуствнія: пашня, поросшая лісомъ, уже не пашня, а лъсъ или, по крайней мъръ, поросль, но еще не усиъвшая быть выключенной изъ оклада. Лесь пашенный растеть на когда-то, вногда очень давно, бывшей въ этомъ месте пашне, можетьбыть, окладной, а можеть-быть, и пустотной, наважей.

Что касается изм'тренія літсных угодій, то веденіе его четями прекращается еще въ XVI столітіи: въ XVII столітіи это измітреніе всегда ведется десятинами).

¹⁾ А. М. Ю., п. к. 204, л. 895 (по Колом. увяду, 1620-ые годы).

²) А. М. Ю., п. к. 915, л. 4 (по Юрьевопольскому утваду, 1640-ые годы).

³⁾ Напр. Дмитр. книги 1685 г. А. М. Ю., п. к. 127, л. 87.

⁴⁾ А. М. Ю., п. к. 19, л. 9.

⁵⁾ А. М. Ю., п. к. 469, л. 46.

⁶⁾ Объ измърени большихъ площадей поверстнаго лъса см. выше, стран. 90 в Рожкова, Сельское хозяйство, прих. VI, стран. 500, 501.

На общей оцѣнкѣ цыфръ, относящихся къ пахотнымъ, сѣнокоснымъ и лѣснымъ угодьямъ, останавливаться долго не приходится. Ихъ значеніе можетъ быть только относительнымъ. Такъ же, какъ и въ цыфрахъ, касающихся населенія, наибольшую цѣнность могутъ, на мой взглядъ, имѣть выводы, основанные не на абсолютныхъ цыфрахъ пашенныхъ и т. п. итоговъ, а на сравненіи итоговъ за разное время.

Въ объяснение этого достаточно припомнить, во-первыхъ, неумъние писцовъ считать, во-вторыхъ, несовершенство приемовъ измърения.

Правила одабриванія средней и худой нахотной земли писцами XVII въка неизмънно одинаковы. Единственнымъ, и притомъ, непонятнымъ исключеніемъ является небольшая книга Радонежскаго стана Московскаго увзда 1684 г., о которой я говорилъ въ обзоръ письма этого утзда. Хорошо извъстно, что оценка земли въ старорусскихъ хозяйственныхъ описаніяхъ выражалась терминами: добрая, средняя, худая и, иногда, добре худая. Но какой истинный смыслъ имъли эти термины, какое дъйствительное отношение имъли они къ свойствамъ почвы, это принадлежить къ числу вопросовъ, еще не вполив разрвшенныхъ. Въ литературъ по этому поводу высказаны два исключающія одно другое мивнія. А. С. Лаппо-Данилевскій полагаеть, что при "описаніи отсутствовали научный анализъ почвы и оценка хозяйствъ, что лишало возможности точно определить цънность описанной земли... По доброкачественности земля обыкновенно делилась на добрую, среднюю, худую и добре худую. Трудно, однако, съ точностью определить, каковы были условія, которыми определялась степень этой доброкачественности. Химическій и минерало-петрографическій принципы классификаціи земель не могли, конечно, приміняться, такъ какъ требовали научнаго анализа почвъ. Физическіе признаки или физическія условія данной містности принимались, вітроятно, во вниманіе, хотя бы такъ, какъ это делають въ настоящее время крестьяне нашихъ съверныхъ губерній, у которыхъ доброю землею считается земля на открытыхъ солнцу и покатыхъ въ солнечную сторону мъстахъ, среднею — земля у лъса, худшею — пространство въ лесу и въ техъ местностяхъ, где хльбъ рано захватываеть морозомъ. Но кромъ физическихъ условій, для классификаціи почвъ того времени имъла значеніе культура... Культура, однако, какъ извъстно, является довольно шаткимъ признакомъ классификаціи земель... Лучшая земля

требуеть большей обработки, большаго посѣва, быстрѣе поглощаеть удобреніе. Между тѣмъ, древнерусская правительственная классификація земель, поскольку она выражалась въ сошномъ письмѣ, очевидно, не принимала во вниманіе этого обстоятельства, во всякомъ случаѣ не возводила его въ принципъ дѣленія земель на добрыя, среднія и кудыя, ибо тяжелѣе облагала первыя, чѣмъ послѣднія. Поэтому едва ли не впроятние считать главнымъ основаніемъ такой классификаціи — доходность земель, количество сбираемаго съ нихъ хлюба, словомъ, степень урожая. Одна и та же земля, безотносительно въ геологическомъ и минералогическомъ отношеніяхъ, въ экономическомъ отношеніи по относительной своей доходности оказывалась различною, ибо принимался во вниманіе не средній нормальный урожай для всего государства, но относительный урожай, мѣнявшійся, смотря по мѣстностямъ 1.

На это мивніе встрвчаемъ возраженіе со стороны Н. А. Рожкова: "Мы, конечно, согласимся, что въ то время не было научнаго, т.-е. химическаго, анализа почвъ, но нельзя не признать слишкомъ посившнымъ тотъ выводъ, что сравнение различныхъ земель по ихъ качеству опиралось исключительно на наблюдение за результатами урожая, при чемъ эти наблюденія ограничивались, будто бы, теснымъ райономъ определенной местности, охватывавшейся въ данный моменть описаніемъ. Прежде всего, оставаясь въ пределахъ XVI века, заментить, что въ то время въ странъ не могло еще быть такого большого различія въ почвъ различныхъ мъстностей, какое существуеть теперь: въдь Московская Русь тогда только касалась границъ южнаго и восточнаго чернозема, не захвативъ его еще широкимъ кодонизаціоннымъ движеніемъ. А затемъ, есть признаки, указывающіе на болье объективное мырило, которымы руководились при дъленіи земли на добрую, среднюю, худую и добре худую; въ писцовой книге Бежецкой пятины, относящейся къ половинъ XVI въка встръчаются неръдко такія замъчанія: "положено въ обжу по полвосми коробей въ полъ, потому что земля худа, камениста и песчата"; въ сотной выписи дворцовыхъ земель въ Воловоламскомъ увяде 1543—1544 гг., между прочимъ, читаемъ о крестьянахъ деревни Починокъ Короткой: "а пахать имъ въ селв Буйгородв полвыти, потому что деревня сгоръла и земля у ней худа, песокъ". Эти два

¹⁾ Лаппо-Данилеский, Органия. прям. обложенія, стр. 206, 222—224.

характерных примъра убъдительно свидътельствуютъ, что земли различались по качеству не только по степени ихъ урожайности въ извъстное, быть можетъ, очень непродолжительное время, но и на основании наблюдений надъ составомъ почвы 1).

Обсуждая вопросъ объ оценке земель на основании разсмотрънныхъ мною писцовыхъ книгъ, я прежде всего долженъ признать, что мит не удалось подметить ни одного указанія на составъ почвы, которое могло бы подкрепить два примера, приводимые Н. А. Рожковымъ: эти два примъра остаются пока единственными въ литературъ. Далъе, если, дъйствительно, Замосковный край возможно въ почвенномъ отношеніи принимать за одно целое въ противоположность черноземнымъ пространствамъ къ югу отъ Оки, то, встрвчая и тутъ и тамъ добрую землю, которая преобладаеть въ писцовыхъ книгахъ южныхъ увздовъ, но нервдко встрвчается и въ увздахъ центральныхъ, трудно допустить, чтобы добрая земля въ Замосковь была совершенно одинакова по своему составу съ черноземомъ юга. Нельзя не отмътить также и того, насколько шатка была оцънка земли въ каждой данной мъстности: неръдко писцы не соглашались съ оценкой своихъ предшественниковъ и изменяли оцънку земли, понижая или повышая ее.

Воть и сколько примъровъ:

у њадъ.	Мъстность или имъніе.	Качество	амъ и Источникъ.	
Звенигородск.	Городской станъ с. Иг- натьевское.	1560/63 Средняя.	1624/28 Худая.	Писп.кн.М. Г., I, 1,660— 695.
"	С. Оксеновское, с. Дроздово.	Худая.	Средняя.	А.М.Ю., п.к 638, лл. 10—290.
Муромскій	Троицкія вотч., мовастырская пашня.	1593 Худая и средняя.	1616 Добрая.	Писц.кн.М.Г., I 1, 873—892. А.М.Ю., п.к., 498,лл.326—350
Московскій	Станъ Почер-	1577 Добрая.	1623 Средняя.	Писц.кн.М.Г., I 1, 1—39.
Костромской	Волость Емстна, вотч. боярина Ө. И. Шереме- тева.	1595/96 Средняя и худая.	1627 Средняя.	А.М.Ю.,п.к.210 д. 878.

Рожковъ, Къ вопросу о степени достовърности писц. книгъ. Труды Археолог. Комиссін Моск. Арх. Общ., т. І, вып. 2, стран. 191—192.

У вздъ.	Мѣстность или нмѣніе.		вемли по н оды описан	Источникъ.		
Тверской	Навзжая пашня во всемъ увздв.		1627 Большею частью, средняя, рѣже		А.М.Ю.,п.к.467, лл. 871—76.	
Гороховецкій	Купленской во-	1628 Средняя	худая. 1685 Средняя.		А.М.Ю., п.к.628 и 116.	
Костромской	дости. Сущовъ станъ, д. Панина, л. Поповка.	и добрая. 1627/31 Худая: Худая.	1685 Средняя. Средняя.		A.M.Ю.,п.к. 10965, 218, 219.	
Московскій	Вотч. Кирилова- Бълозерскаго монастыря	1584/86 Добрая.	1626/28 Средняя.	1684/86 Средняя.		
	с. Петровское на Всходнъ. Вотч. Іосифова монастыря с. Ангелово.	Добрая.	Средняя.	Добрая.	Писц.кн.М. Г., I, 1, 93— 277. А.М.Ю., п.к.	
	Вотч. Спасо- Ярославскаго монастыря д. Юрково.	Добрая.	Добрая, частью, средняя.	Добрая, частью, средняя.	685, лл. 16— 234. А.М.Ю., п.к. 283.	
	Вотч. Чудова монастыря с. Покровское.	Добрая.	Средняя.	Частью, добрая, частью средняя.		

Наконець, основаніемъ для влассификаціи земли очень часто служила "сказка" жителей, конечно, незнакомыхъ ни съ какимъ анализомъ почвы, а опредълявшихъ свою землю по совокупности обстоятельствъ, обусловливавшихъ ея урожайность. Самое несогласіе писца съ прежней оцінкой земли и изміненіе ея могло возникать только отъ непосредственнаго впечатлінія, производимаго раступцимъ хлібомъ или вслідствіе свідіній объ урожай посліднихъ літь, почерпаемыхъ изъ перекрестнаго допроса населенія.

Принимая во вниманіе всё эти соображенія, невольно уб'яждаешься, что изъ двухъ противоположныхъ мнізній, изложенныхъ выше, гораздо боліве близкимъ къ истиніз является первое. Но допустить мысль, что оцівнка земли производилась на основаніи ихъ урожайности, далеко не значить заподозривать показанія писцовыхъ книгь объ относительномъ количеств'в доброй, средней и худой земли. Они им'вють, несомн'вно, серіозныя основанія: въ умахъ м'встнаго населенія, конечно, слагалось общее представленіе о средней урожайности данной земли, и слагалось оно не совс'ємъ безъ вліянія физическихъ условій. Но этого не отрицаеть и А.С. Лаппо-Данилевскій, у котораго находимъ такой удачный прим'єръ изъ живого быта с'єверныхъ крестьянъ, досель д'єлящихъ землю по качеству на добрую, среднею и худую.

Въ концѣ описанія каждаго отдѣльнаго имѣнія въ писцовыхъ книгахъ конца XVI и 20-хъ годовъ XVII столѣтія помѣщается извѣстіе объ окладѣ, съ котораго тяглому населенію, живущему на территоріи этого имѣнія, приходится вносить прямыя подати въ казну. Въ книгахъ конца XVI столѣтія дается сошный окладъ; въ книгахъ первой половины слѣдующаго вѣка — сошный окладъ и окладъ по живущей четверти. Въ книгахъ 80-хъ годовъ, несмотря на то, что при составленіи ихъ имѣлось въ виду возобновленіе стараго порядка сбора прямыхъ податей, мы не находимъ данныхъ о податномъ окладѣ: подворное обложеніе успѣло уже пустить слишкомъ глубокіе корни.

По даннымъ о податномъ окладъ, находимымъ въ писцовыхъ книгахъ, можно прослъдить внёшній ходъ исторіи этого оклада въ XVI и XVII стольтіяхъ.

Вопросъ объ эволюціи прямого обложенія въ Московскомъ государств'в принадлежить къ числу довольно р'вдкихъ спеціальныхъ вопросовъ русской старины, о которыхъ очень много говорилось въ исторической литератур'в 1). Въ настоя-

¹⁾ А. С. Лаппо-Данилевскому принадлежить заслуга открытія "живущей четверти" и выясненія организаціи ея (Организація прямого обложенія, 219—262). Однако вопросъ о причинахъ и ходѣ возникновенія этой единицы обложенія быль имъ мало, сравнительно, затронуть. Слѣдующіе шаги сдѣланы были П. Н. Милюковымъ (Гос. хозяйство въ 1-й четверти XVIII столѣтія, стран. 70 и сл., и особенно Спорные вопросы), который, изслѣдовавъ исторію прямого обложенія въ XVI вѣкѣ и внеся много новаго въ наши свѣдѣнія объ этой эпохѣ, въ то же время сдѣлалъ попытку болѣе подробно выяснить причины возникновенія живущей четверти и двороваго письма. Однако нѣкоторыя положенія П. Н. Милюкова вовбудили возраженіе со стороны М. А. Дьяконова (Рецензія на Спорные вопросы въ Ж. М. Н. П. 1838 г., № 7). Кромѣ того, попытку разрѣшить нѣкоторые вопросы, сюда относясящіяся, находимъ у И. Н. Миклашевскаго: о живущей четверти (Къ ист. хоз. быта Моск. госуд., 40—47) и о сохѣ XVI столѣтія (посмертная неоконченная къ сожалѣнію, статья — "Русскіе поземельные кадастры" въ Запискахъ Академіи Наукъ по ист.-фил. отд., т. VI, № 4).

щее время можно утверждать, что вполив выяснены смвна различныхъ системъ обложенія и существенныя черты каждой изъ этихъ системъ. До сихъ поръ, однако, остается еще много темнаго и нервшеннаго въ изследовании причинъ, обусловившихъ превращеніе старинной сохи — составлявшей изв'ястное количество земледвльческаго труда, въ соху половины XVI стольтія — опредыленную площадь обработанной земли, возникновеніе въ первой четверти XVII въка новой единицы обложенія живущей четверти, и затемъ окончательную замену сошнаго письма дворовымъ. Если оставаться въ хронологическихъ предълахъ избранной, для изследованія эпохи, то наибольшій интересъ будуть возбуждать причины возникновенія живущей четверти, какъ промежуточной между сохой и дворомъ единицы обложенія и причины окончательнаго установленія подворнаго обложенія взамінь сошнаго письма. Нужно, однако, зараніве признать, что эти вопросы только тогда представится возможнымъ разрешить, когда будуть известны все факты, сюда относящіеся, и прежде всего, наиболье ранніе указы, которыми вводилась живущая четверть. Не располагая матеріаломъ, достаточнымъ для пересмотра всего вопроса о причинахъ происхожденія живущей четверти и подворнаго обложенія, я не могу не отмітить одного міста Московской писцовой книги восточныхъ становъ 1624-1626 гг. С. В. Колтовскаго и под. Ильина, которое даеть существенное дополнение къ тому, что намъ до сихъ поръ известно объ указахъ, вводившихъ живущую четверть.

Въ указной книгъ помъстнаго приказа сохранились указы 19 марта и 10 ноября 1630 г. и 10 января и 21 апръля 1631 г. 1), устанавливающіе количество крестьянскихъ и бобыльскихъ дворовъ въ живущей четверти въ различныхъ уъздахъ государства.

Въ Московской книгв 1624—1626 гг. сохранилось очень интересное содержание указа 13 октября 1625 г., по которому положено въ сошное письмо въ живущее крестьянъ по 12 человъкъ, да бобылей по 8 человъкъ, и обоего крестьянъ и бобылей по 20 человъкъ въ четверть ²). Этотъ указъ вносить нѣчто совершенно новое въ наши представления о живущей четверти:



¹⁾ Ук. кн. пом. прик., изд. Сторожевымъ, стран. 100—103, №№ 81—84, и прил. 14; Лаппо-Данилевский, Орг. прям. обл., стран. 529—533, прил. VIII.

²⁾ A. M. Ю., п. к. 261, дл. 350—351.

прежде чемъ стать сочетаниемъ известнаго числа крестьянскихъ и бобыльскихъ дворовъ, живущая четверть была сочетаніемъ извъстнаго количества душъ. Съ другой стороны, принимая во вниманіе разореніе населенія и обезлюдініе деревень послів смуты, такое количество рабочихъ душъ мужского пола, какое несомнънно, подразумъвается въ указъ, должно было занимать число дворовъ немногимъ меньше 20. Если же это такъ, то нельзя не сопоставить очень льготныхъ началъ, въ которыхъ находилось населеніе столичнаго увзда въ 1625 г., съ теми условіями, какія для многихъ убздовъ государства вводились по указу 19 марта 1630 г. (къ сожаленію, о Московскомъ уезде въ этомъ указъ, какъ и въ послъдующихъ, умалчивается вовсе). Въ 55 увздахъ въ живущую четверть были включаемы 2 двора крестьянскихъ + 2 двора бобыльскихъ, 2 крестьянскихъ + 3 бобыльскихъ двора, 4 крестьянскихъ + 2 бобыльскихъ двора, крестьянскихъ + 3 бобыльскихъ и 5 дворовъ крестьянскихъ + 3 двора бобыльскихъ. Такое резкое различие сравнительно съ условіями, созданными указомъ 1625 г., не могло не отозваться тяжело; въ этомъ, можетъ-быть, кроется причина, почему последующими указами 1630 и 1631 гг. число крестьянскихъ и бобыльскихъ дворовъ въ живущей четверти значительно увеличивалось для всехъ почти уездовъ. Попытка оказать слишкомъ сильное давленіе на платежныя силы населенія, не успъвшаго еще оправиться отъ смуты, не удалась — и правительство, временно, по крайней мъръ, ръшилось установить бол'ве льготные для населенія оклады податей.

Среди извъстій писцовыхъ и переписныхъ книгъ о населеніи и среди хозяйственных в описаній селеній, находимыхъ въ писцовыхъ книгахъ, разсыпаны свъдънія, не вытекающія изъ прямой задачи, поставленной писцамъ, HO тъмъ не менъе, представляютъ огромную цънность, несмотря на всю свою случайность и отрывочность. рода извъстія объ оброчныхъ статьяхъ, промыслахъ и занятіяхъ, которыми живеть населеніе данной містности, краткія выдержки изъ процессовъ, которые разбирають писцы, дающія иногда очень живыя и очень интересныя бытовыя картинки. Вст подобнаго рода свъдънія, чаще всего, не болъе какъ обмольки писца, случайныя записи, которыя, строго говоря, только нарушають систематическую цельность офиціальнаго документа. Въ силу этого ихъ появление въ одной книгъ и отсутствіе въ другой совершенно невозможно учесть и определить

заранће, какъ нельзя дать имъ общей характеристики и въ короткихъ словахъ исчернать ихъ разнообразнъйшее содержаніе. Съ формальной точки эрвнія — это недостатки; нарушая систему книги, подобныя заметки и оговорки свидетельствують лишній разъ о томъ, какъ мало были выработаны единообразные пріемы писцовой работы, и какъ легко могъ составитель книги отвлекаться отъ своей прямой работы въ сторону, делая вставки и замъчанія, которыя, въ области психологіи писца, могуть внушить лишь мысль о недостаточной съ его стороны подготовкъ въ напряженной умственной работъ. Совсъмъ иное значение имъють всь эти случайныя свъдънія для современнаго изследователя. Поражая иногда своею неожиданностью, они бросають лучь свъта среди однообразныхъ и безконечныхъ цыфровыхъ выкладокъ и не менте безконечныхъ уничижительныхъ именъ тяглаго населенія и ръзкими штрихами оттъняють сърый фонъ основного матеріала интересующихъ насъ памятниковъ. Можно безъ преувеличенія и натяжки сказать, что именно такія случайныя по происхожденію, краткія по формъ, но чрезвычайно разнообразныя и, въ общемъ, богатыя по содержанію замітки писцовъ, являющіяся, по большей части, результатомъ обмолвки редактора книги, составляютъ самую привлекательную сторону этихъ памятниковъ, которая примиряеть съ ихъ утомительнымъ однообразіемъ и сообщаетъ ихъ изученію особый интересъ. Именно это особенное значеніе случайныхъ заметокъ въ писцовыхъ книгахъ заставило меня сделать отступление и упомянуть о нихъ въ обзоръ содержания основныхъ источниковъ настоящаго изследованія.

Въ заключение предпринятаго обзора содержания писцовыхъ книгъ XVII столътия по Замосковному краю, я остановлюсь еще на вопросъ о томъ, какъ велика была площадь земель, которую описывали писцы, и какъ относилась она ко всей территории уъзда.

Очень многія писцовыя книги изучаемой эпохи содержать извістія о такъ называемыхъ "примірныхъ" земляхъ, т.-е. земляхъ, приміренныхъ, присоединенныхъ извні къ межуемому и описываемому участку. Вопроса о примірныхъ земляхъ мы уже касались, обсуждая вопросъ о фактическомъ обмірі писцами описываемыхъ ими участковъ; теперь остановимся на томъ же вопросі для другой ціли. Въ Костромскихъ книгахъ 20-хъ годовъки. Волхонскаго не разъ встрічаются примічанія въ роді сліздующаго: "и прибыло у него по приправочнымъ книгамъ (то-есть

11

сравнительно съ книгами конца XVI въка) сверхъ его дачи N четей... и та прибылая земля писана въ его же помъстъъ... до государева указу". Прибылая, сравнительно съ XVI въкомъ, земля неръдко упоминается въ Серпуховской книгъ 1627—1629 гг. Еще болъе часто, можетъ-быть, сообщаютъ о примъркъ земель книги 1684—1686 гг. Въ числъ внигъ этого времени естъ такія, какъ напр., Переяславская Новосельскаго стана писцовъ Демскаго и Сазонова, въ которой примърныя земли встръчаются почти въ каждомъ описанномъ имъніи.

Примфрныя земли могутъ быть разнаго характера. Чаще всего примърка земель наблюдается въ пашнъ; въ случав следуеть тотчась посмотреть, не соответствуеть ли увеличенію пашни убыль стнокосных и лесных угодій. Если такъ, то мы имъемъ дъло съ перестановкой угодій внутри имфнія, которую всегда надлежить отличать оть примърки земель, сопряженной съ увеличениемъ площади селенія или пустоши. Объяснить это последнее явленіе можно различнымъ путемъ. Въ Московской книгв по стану Радонежу и и Бълямъ 1685 г. находимъ такое указаніе: "по указу великихъ государей... велено.., будеть у кого примърныя земли объявятся въ ихъ земляхъ и тъ примърныя земли велено примежевывать темъ же вотчинамъ къ старымъ ихъ дачамъ 41). Примерными были, следовательно, участки земли въ поместьяхъ и вотчинахъ, которые оказывались сверхъ дачи; это могло происходить отъ того, что при отводъ земель по помъстнымъ дачамъ могли оказаться лишніе участки земли, остававшіеся при размежеваніи за правительствомъ, но не имъвшіе самостоятельнаго значенія и потому фактически очень легко переходившіе во владініе сосіднихъ землевладівльцевъ. Другими причинами появленія подобныхъ примфриыхъ земель могли быть несовершенства въ измъреніи земли или же ошибки и недобросовъстное отношение писцовъ и межевщиковъ, за взятки присоединявшихъ къ имънію не принадлежавшіе къ нему участки земли. Всв многочисленные случан примърки земель, чемъ бы мы ни пытались объяснить ихъ, указывають въ общемъ на одно: вокругъ частновладельческихъ имений въ XVII въкъ существовалъ еще запасъ земель, не находившихся de jure ни въ чьемъ твердо обоснованномъ владъніи.

Идя далье въ томъ же направленіи, можно найти и другія еще болье важныя, можетъ-быть, указанія, свидьтельствующія,

¹⁾ А. М. Ю., п. к. 275, л. 421.

что этотъ запасъ быль очень великъ и что обиліе его зам'вчается въ одинаковой почти степени какъ въ мало населенныхъ увздахъ, такъ и въ ближайшихъ къ столице государства местностяхъ.

Я уже имъль случай указывать на находящіяся въ итогахъ Московскихъ книгь Кологривова и Скирина 1) интересныя сопоставленія общей площади, описанной въ 1624—1625 гг. съ площадью, описанной въ книгахъ Хлопова, составленныхъ въ 1584—1586 гг. Для наглядности приведу еще разъ эти цыфры, добавивъ уже извъстные намъ примъры нъсколькими новыми.

Станъ Манатьинъ:

Итогъ всехъ земель (вместе съ землями Тронцкаго			
монастыря	четей	ВЪ	полъ.
По старымъ приправочнымъ книгамъ (Хлопова) 15881 1/4	n	23	22
прибыль) "	,	,,
Станъ Боховъ:			
Итогъ всехъ земель вместе съ Тронцкими 117191/2	,,	**	,,
По старымъ приправочнымъ книгамъ 101631/4		"	27
прибыль	27		w
Станъ Горетовъ:			
Итогъ всехъ земель вместь съ Тронцкими 256843/4			
По старымъ приправочнымъ книгамъ 14659		,,	**
прибыль	sic)	**	,,
Станъ Радонежъ и Бъли:			
Итогъ всъхъ земель вмъсть съ Тронцкими 5997	29	,,	27
По старымъ приправочнымъ книгамъ	20	25	,,
прибыль	c) "	,,	,
Станъ Воря и Корзеневъ:			
Итогь всёхъ земель вмёстё съ Тронцкими 78141/4		**	77
По старымъ приправочнымъ книгамъ 7085	21	22	,,
прибыль		77	n
Станъ Кошелевъ:			
Итогъ всехъ земель вместе съ Троицкими 4431	77	99	27
По старымъ приправочнымъ книгамъ	77	"	77
прибыль	2) "	27	,,

¹⁾ А. М. Ю., п. к. 685. Хотя здёсь взяты итоги писцовыхъ книгъ, но, какъ видно изъ таблицы, пом'ященной на страница 119, ошибки итоговъ книгъ Кологривова не настолько ведики, чтобъ слишкомъ заподозр'явать ихъ значеніе. Въ число земель не включены земли церковныя. По другимъ станамъ, описаннымъ Кологривовымъ— Шеренскому, Радонежу и Корзеневу и Васильцову, данныя не приведены, такъ какъ они не характерны: въ этихъ станахъ констатируется убыль, пропсшедшая отъ того, что "многія пустоши" отписаны въ государевы дворцовыя земли.



Такимъ образомъ, писцы 1624—1625 гг. констатируютъ прибыль земель за промежутокъ времени въ 40 лётъ, доходящую по всёмъ 6 станамъ до 20.110 четей въ полѣ или до 30.165 десятинъ земли, т.-е. 36% территоріи, описанной въ предълахъ тѣхъ же 6 становъ Хлоповымъ, при этомъ прибыль касается одинаково земли, находящейся въ моментъ переписи во владѣніи частныхъ лицъ, и земли порозжей.

Предположить, что писцы 1584—1586 гг. описали не всѣ, порученныя ихъ заботамъ мѣстности, какъ я въ свое время отмѣтилъ, невозможно. Приходится допустить, что увеличеніе подлежавшей описанію площади помѣстныхъ, вотчинныхъ и порозжихъ земель, произошло вслѣдствіе присоединенія новыхъ земель.

Аналогичные примъры можно видъть и въ другихъ мъстностяхъ; такъ, напр., въ книгахъ 20-хъ годовъ по Ржевскому увзду есть указаніе, что сравнительно съ описаніемъ Салтыкова 1587—1588 гг. въ князь-Дмитріевой, западной, половинъ увзда "сошнаго письма по мврв и по сыску прибыло 43/48 сохи безъ 2 четей 1. Сопоставление площади 18 имъний Повельскагостана Дмитровскаго увзда, о состояніи которыхъ мы имвемъ. опредъленныя свъдънія за 20-е и 80-е годы XVII въка, убъждаеть, что площадь ихъ съ 15974 десятины успъла возрасти: до 19443 десятинъ²). Такое же сравнение 13 имъний Сотемскаго стана Ростовскаго увзда даеть цифры 6841 и 7804 десятины, т.-е. указываеть на прирость въ 963 десятины, происшедшій въ однихъ и техъ же селеніяхъ и пустошахъ³). Такимъ образомъ, приростъ земли и приростъ, притомъ, довольно крупный, наблюдается въ различныхъ местностяхъ изследуемого краякакъ на рубежѣ XVI и XVII стольтій, такъ и позднве, почти до времени эпохи преобразованій. Какъ объяснить это интересноеявленіе, безспорное существованіе котораго подтверждается уже отмъченными выше обильными указаніями на примърныя земли? Надо думать, что территорія, описываемая писцами, въ особен-ности въ болъе раннее время, далеко не совпадала съ общей площадью описываемаго ими участка, будь это станъ, волость. или целый уездъ. Описание писцовъ не было "генеральнымъ". описаніемъ порученнаго имъ участка.

¹⁾ А. М. Ю., п. к. 833, л. 475.

²⁾ А. М. Ю., п. к. 627 и 127. См. таблицу гл. VI.

³⁾ А. М. Ю., п. к. 838 и 839. См. таблицу гл. VI.

Этимъ обстоятельствомъ объясняется и очень незначительное пространство лъсной илощади, описанной и измъренной писцами Замосковнаго края, не превышавшей, если судить по книгамъ XVI въка, въ среднемъ, 10—15% всей описанной писцами территоріи.

Кажущееся малое количество леса происходило отъ того, что въ самыхъ центральныхъ мъстностяхъ, почти въ окрестностяхъ столицы, не только въ XVI, но и въ XVII стольтій, существовало много незаселенныхъ пространствъ, которыя никакими писцами не описывались. Это были, преимущественно, лъсныя пространства, приписанныя или къ дворцовымъ волостямъ, или же -составлявшія часть старинныхъ черныхъ земель и продолжавшія хранить названіе "ліса чернаго, обчаго, царева и великаго князя". О такомъ лъсъ очень хорошо знаетъ проекть Судебника, составленный при цар'в Өеодор'в 1). Черный лесь, или лесь дворцовыхъ волостей, и быль однимь изъ постоянныхъ источниковъ роста земельной площади, описывавшейся писцами. Участокъ земли, приръзанный самовольно, "безъ дълу", или же присоединенный законнымъ путемъ при увеличении помъстной дачи и т. п., вследствие близости никому не принадлежавшаго леса въ данному поместью, присоединялся въ подлежавшей описанію дворцовой или служилой земль, вносился въ окладъ первыми писцами, работавшими въ этой местности после занятія этого участка, и навсегда оставался въ этомъ окладь, даже если въ теченіе н'якотораго времени оставался порозжимъ. Этимъ и можеть быть объяснена значительная прибыль описываемой писцами земли, какая, напримъръ, наблюдалась въ Московскомъ увздв за 40 самыхъ тяжелыхъ, можетъ-быть, леть русской исторіи. Другимъ источникомъ постепеннаго увеличенія площади описываемыхъ земель могли быть всегда существовавшія въ станъ или увздъ обводныя земли: "да... Ивашкъ, да Андрюшкъ, да Юрк в Позняковымъ къ трети деревни Высокой примърено изъ порозжихъ обводных земель въ ихъ дачу 3/3 пустоши Гль-·бовки — 7 3/8 четей 2).

Въ общемъ, описываемая писцами земля въ концъ XVI и началъ XVII стольтій еще была значительно меньше, чъмъ общее пространство того участка, въ которомъ писцы работали. Посте-



¹⁾ Судебникъ царя Өеодора, статья 175. "А черной лёсъ пахати въ суземкт безъ дёлу... кто сколько можетъ: то лёсъ вопчей, царевъ и великаго князя".

²⁾ А. М. Ю., п. к. 157, л. 186 (по Зубцову, за 80-е годы).

пенная прибыль подлежащей описанію земли въ теченіе всего XVII стольтія мало-по-малу сглаживала эту разницу. Къ сожальнію однако, памятники валового письма 80-хъ годовъ настолько отрывочны и немногочисленны, что не позволяють сдълать опредъленнаго вывода о томъ, насколько работа писцовъ этого времени, если бы она была доведена до окончанія, приблизилась бы къ полному козяйственному описанію всей территоріи участка, порученнаго тому или другому писцу.

Знакомство съ содержаніемъ писцовыхъ и переписныхъ книгъ за различные моменты подвергаемой изследованію эпохи убеждаеть, прежде всего, въ томъ, что полнаго тожества пріемовъ въ разновременныхъ описаніяхъ нътъ. Въ книгахъ, по крайней мфрф въ нфкоторыхъ отделахъ сообщаемыхъ ими сведфній, происходить эволюція. Яркими прим'врами могуть служить извъстія о населеніи или извъстія о пахотныхъ угодьяхъ. Первоначально населеніе почти не интересуеть писцовъ, оть этого въ XVI въкъ они игнорирують его иногда вовсе; поздите появляется обычай показывать число тяглыхъ дворовъ въ селеніяхъ, называя въ качестві ихъ обитателей только, повидимому, домохозяевъ. Затемъ, въ XVII столетін, показывается уже все мужское населеніе дворовъ. Населеніе нетяглое первоначально не упоминается вовсе; въ первой половинъ XVII въка оно уже заносится въ книги, но безъ подведенія итоговъ; только во второй половинъ въка, со включениемъ дъловыхъ и задворныхъ людей въ составъ податныхъ классовъ, эта категорія населенія дізается постоянными объектоми дійствій переписчикови и писцовъ. То же самое заметно въ описанияхъ некоторыхъ видовъ пашни, напримъръ наъзда, который, какъ будто, исчезаеть изъ писцовыхъ книгъ конца XVII столетія, смешиваясь съ пашней пахотной и теряясь въ ней, потому что введеніе подворнаго обложенія совершенно отвлекло интересъ писцовъ отъ пашни.

Какъ приведенные примѣры, такъ и другія черты, которыя можно было бы указать, заставляють думать, что эволюція содержанія писцовыхъ книгъ находилась въ очень тѣсной связи съ общей финансовой политикой правительства и дѣйствовавшей системой обложенія.

Выше мн⁺в приходилось указывать на то, что условія работы писцовъ и переписчиковъ и степень ихъ подготовки къ д[‡]лу, къ которому они были призваны, не обезпечивали полнаго единства въ пріемахъ даже т[‡]хъ изъ нихъ, которые должны

были работать одновременно: и здёсь можно привести очень яркій примёръ— различный смыслъ термина "пашня паханая" въ книгахъ 20-хъ годовъ XVII столётія.

Недостаточность общей подготовки писца къ порученному ему дълу, а также его зависимость отъ "сказки" населенія видны еще и въ другомъ, напримъръ въ способъ оцънки имъ культурныхъ земель, гд критеріемъ, въроятите всего, служили свъдънія, сообщаемыя мъстнымъ населеніемъ на основаніи урожаевъ ближайшихъ лътъ.

Терминологія писцовыхъ и переписныхъ внигъ въ интересующую насъ эпоху уже болье или менье установилась. Въ ней за немногими, сравнительно, исключеніями, уже мало сказываются областныя особенности, о чемъ, въ сущности, приходится даже пожальть. Впрочемъ, не слъдуетъ забывать, что задача настоящаго изслъдованія касается только одной области Московскаго царства. Несомнынно, что сравнительное изученіе терминологіи писцовыхъ книгъ всьхъ историческихъ областей старой Россіи, могло бы дать матеріалъ для гораздо болье полныхъвыводовъ.

Наконецъ, анализъ содержанія писцовыхъ внигъ XVII стольтія приводить и еще къ одному немаловажному выводу: хозяйственныя описанія Московской эпохи отнюдь не слъдуетъ разсматривать, какъ общія описанія всей территоріи страны: это были только описанія земель тяглыхъ, находившихся въ податномъ окладъ. А эти земли составляли, можетъ-быть, даже меньшую часть всей государственной территоріи. Оставались вовсе не описанными огромныя пространства чернаго и дворцоваго лъса, который въ извъстныхъ случаяхъ составлялъ запасъ, откуда пополнялись тяглыя земли, описываемыя писцами. Въ общемъ, эти послъднія, въ теченіе XVI и XVII стольтій постоянно увеличивались въ своемъ объемъ, запасъ же незанятыхъ лъсныхъ пространствъ долженъ былъ соотвътственно уменьшаться.

Однако, какъ бы ни разсматривать писцовыя вниги, какъ бы ни подчервивать ихъ недостатки указаніемъ, что онѣ въ совокупности очень далеки отъ генеральнаго описанія всей страны, этимъ значеніе ихъ, какъ историческаго источника, едва ли умалится. Хозяйственныя описанія и переписи Московскаго царства принадлежать къ грандіознѣйшимъ предпріятіямъ, какія знаетъ не только русская, но и европейская исторія. Конечно, практическое осуществленіе описаній и переписей осгавалось далеко



позади замысла, ихъ создавшаго и направлявшаго. Слишкомъ велики были препятствія, загораживавшія дорогу успѣшному выполненію грандіознаго предпріятія— и главнымъ изъ этихъ препятствій были недостатокъ техническихъ знаній, недостатокъ довѣрія между правительствомъ и обществомъ, которое не безъ основанія подозрительно относилось къ работѣ правительственныхъ агентовъ, призванныхъ опредѣлить его платежныя способности, и, наконецъ, недостаточная подготовка общественныхъ элементовъ того времени, изъ которыхъ выходили и сами писцы, къ продолжительной, упорной и кропотливой работѣ, необходимой для успѣшнаго приведенія дѣла къ окончанію.

Въ теоріи хозяйственныя описанія и переписи на много опережали культурное развитіе русскаго общества Московской эпохи. На практикъ русская дъйствительность налагала на нихъ свой неприглядный отпечатокъ. Съ этихъ двухъ точекъ зрънія и следуеть смотреть на писцовыя и переписныя книги, приступая къ пользованію заключающимся въ нихъ историческимъ матеріаломъ. Нужно всегда помнить о широкомъ замыслѣ и его искаженномъ выполненіи и принимать во вниманіе неточности, недостатки и промахи, отсюда вытекающіе и присущіе изслівдуемымъ историческимъ источникамъ. Помня объ этомъ и оговаривая, по возможности, тв случаи, когда особенно легко быть введенными въ заблужденіе, можно и должно изучать и разрабатывать писцовыя и переписныя книги, которыя, если взять ихъ въ совокупности, представляють богатейшій и очень достовърный источникъ русской экономической исторіи, въ одно и то же время систематическій по своей общей схем'в и разнообразный по множеству отдъльныхъ извъстій, полной горстью разбросанныхъ по всёмъ книгамъ.



ГЛАВА ІІ.

Территорія края и ея историческое значеніе.

T.

Подъ именемъ Замосковья, Замосковныхъ городовъ, Замосковнаго края, русскій человъкъ до-Петровскаго времени понималь довольно опредъленную территорію, окружавшую со всъхъ сторонъ столицу государства. Термины эти имъли, до извъстной степени, и офиціальное значеніе; по крайней мъръ, въ льтописяхъ, разрядныхъ книгахъ и различныхъ актахъ XVI и XVII стольтій, извъстія о Замосковьъ, какъ объ отдъльной и самостоятельной области страны, встръчаются постоянно.

Нельзя, однако, сказать, чтобы границы этой области были проведены вполить точно. Въ числъ мъстностей, которыя всегда упоминаются въ составв Замосковья, образуя какъ бы его ядро, находимъ очень большое число увздовъ: Московскій, Серпуховской, Верейскій, Звенигородскій, Рузскій, Клинскій, Дмитровскій, Переяславскій, Владимирскій, Муромскій, Коломенскій, Юрьевскій, Суздальскій, Лушскій, Шуйскій, Кинешемскій, Юрьевецкій, Балахнинскій, Галицкій, Костромской, Ярославскій, Романовскій, Ростовскій, Гороховецкій, Пошехонскій, Углицкій, Устюженскій, Бъжецкій, Кашинскій, Тверской, Старицкій и Зубцовскій. Къ этому огромному ядру прилегали въ некоторыхъ жестахъ области, которыя иногда считались въ составъ Замосковныхъ увадовъ, иногда нфть: сюда относятся уфады: Вологодскій, Бълозерскій, Нижегородскій, Арзамасскій, Боровскій, Малоярославскій, Можайскій, Волоколамскій, Новоторжскій и Ржевскій (Володиміровой). Во всякомъ случав, Замосковный край занималь очень значительное место въ составе государственной территоріи Московскаго царства.

Разделеніе страны на крупныя области, установившееся въ Московскую эпоху нашло себе отраженіе и въ исторической литературь; въ литературь отразились, вместь съ темъ, и те колебанія, какія существовали въ границахъ занимающей насъ

области: "переходя къ старинному Московскому центру, носившему своеобразное название Замосковныхъ городовъ", говорить С. Ф. Платоновъ, "попытаемся указать границыэтого центра". Включая въ составъ Замосковья Вологду и Бълоозеро, какъ это почти всегда делалось и современниками, названный ученый указываеть на "этнографическій рубежь", служившій границей Замосковья на востокъ: "тамъ, гдъ давно осилилъ въ населеніи русскій элементь, была Замосковная волость; тамъ, гдъ начинались инородческие поселки черемисъ, мордвы, чувашей, татаръ, начинался Низъ"). Этнографическое смъщеніе какъ разъ и заставляло людей XVI и XVII въка то включать Нижегородскій и Арзамасскій убзды въ Замосковный край, то нътъ. Въ такомъ же неопредъленномъ положении оставляетъ эти мъстности и нашъ авторъ. С. Ф. Платоновъ не включаетъ въ число Замосковныхъ и убзды, лежавшіе ближе къ южнымъ и западнымъ границамъ государства — Серпуховской, Каширскій, Боровскій, Малоярославецкій, Можайскій, Волоколамскій, Ржевскій, — хотя и считаеть ихъ тесно связанными съ Замосковьемъ, такъ какъ они составляли прямой переходъ отъ центра къ Съверскому краю и Тульской украйнъ²). Въ извъстной работъ Н. А. Рожкова, вышедшей почти одновременно съ трудомъ проф. Платонова, мы находимъ такое, приблизительно опредъленіе, границъ "центральной" области, терминъ, которымъ авторъ замънилъ старинное названіе "Замосковнаго" края. Принимая за съверный рубежъ Замосковья водораздълъ бассейновъ Бълаго и Балтійскаго морей съ одной стороны, и Волги — съ другой, Н. А. Рожковъ относить Вологду съ увздомъ къ свверному краю, а часть Бълозерского уъзда въ Новгородской области, или, придерживаясь усвоенной авторомъ терминологіи, "Западнаго Полівсья". На востокъ рубежъ проводится Н. А. Рожковымъ тамъ же, гдъ проводили его Московскіе люди, т.-е. по леснымъ пространствамъ между среднимъ Заволжьемъ и Вятскимъ краемъ. На югъ границей центральной области служить, по мнънію Н. А. Рожкова, "55-я параллель, т.-е. съверная граница нынъшнихъ губерній Калужской, Тульской, Рязанской и Тамбовской". Этотъ нъсколько искусственный предъль въ общихъ чертахъ соотвътствуеть, темъ не мене, исторически сложившемуся южному интересующаго насъ края. Наконецъ, на западъ

¹⁾ Платоновъ, Очерки по исторіи Смуты, С.-Пб. 1900 г., стран. 28, 26.

²⁾ Тамъ же, стран. 42, 43.

Н. А. Рожковъ включаеть въ составъ центральныхъ областей увзды: Верейскій, Можайскій, Зубцовскій и Ржевскій).

Вследствіе недостатка ясности въ определеніи границъ Замосковнаго края, заметнаго и въ Московскую эпоху и отразившагося въ новейшихъ изследованіяхъ, где затрогивается вопросъ о разделеніи Московскаго государства на боле крупные чемъ уезды области, я считаю необходимымъ выяснить, по возможности точно, границы той территоріи, которая служить предметомъ настоящаго изследованія.

Сомнъніе, какъ мы видъли, возбуждають только нъкоторыя мъстности, составляющія, такъ или иначе, переходъ отъ Замосковья къ другимъ сосъднимъ областямъ. Такими мъстностями являются прежде всего два смежныхъ и огромныхъ по пространству увзда — Вологодскій и Бізлозерскій. Исторически и тоть и другой тянули въ Замосковнымъ увздамъ, такъ какъ и Вологда и Бълоозеро издавна принадлежали въ составу удъльной княжеской Руси и довольно рано вошли въ составъ владеній великаго князя Московскаго. Но строго говоря, къ Замосковному краю тянули только южныя половины этихъ уфадовъ, въ которыхъ въ XVII столътіи преобладалъ дворянско-номъщичій, частно-владельческій элементь. Что касается северныхъ мъстностей ихъ, которыя въ Бълозерскомъ, по крайней мъръ, увздъ, подходили къ самому Бълому морю и гдъ частно-владъльческій элементь почти отсутствоваль до конца XVII въка, то онъ, конечно, во всъхъ отношенияхъ стоятъ ближе въ русскому поморскому съверу съ его экономическими и соціальными особенностями. Такимъ образомъ, взятые въ цѣломъ, Вологодскій и Бълозерскій увады обладають чертами, сближающими ихъ съ объими сосъдними областями. Помъщичій элементь ставить въ связь ихъ южныя половины съ Замосковьемъ; черныя, позднъе ставшія дворцовыми, волости, которыми изобиловали съверныя части объихъ ужздовъ, праближали ихъ къ Двинской землъ и къ Поморью. Условія хозяйства, несомнънно, еще увеличивають и подчеркивають такую связь съ съверомъ. Исходя изъ такихъ соображеній, я отнесъ Вологду и Бълоозеро къ съвернымъ областямъ, хотя въ то же время пхъ старинная и безспорная связь съ Замосковнымъ краемъ заставляла меня иногда вводить въ изучение матеріалы, касающіеся этихъ двухъ убздовъ. Возможность обойтись безъ при-



¹⁾ Рожковъ, Сельское хозяйство, стран. 2, 3.

стальнаго изученія матеріала по крайнимъ сѣвернымъ областямъ Замосковья отчасти облегчалась тѣмъ, что хозяйственныя и соціальныя условія южныхъ частей Вологодскаго и Бѣлозерскаго уѣздовъ не представляли оригинальныхъ черть, а напротивъ, посили явныя черты сходства съ условіями, наблюдаемыми въ сосѣднихъ уѣздахъ, уже безспорно причислявшихся къ Замосковнымъ — напримѣръ, въ Костромскомъ, Галицкомъ, Пошехонскомъ.

Другая мъстность, возбуждающая сомивние въ принадлежности ен къ Замосковному краю, это убзды: Нижегородскій и Арзамасскій. Мит думается, что для правильнаго разрішенія вопроса, надо въ этомъ случав посмотреть на дело съ точки эренія того "этнографическаго рубежа", на который указываеть С. Ф. Платоновъ. Въ сущности, весь Арзамасскій увздъ и весь Нижегородскій, за исключеніемъ стана Стрълицкаго, расположеннаго по обоимъ берегамъ Оки, обнимали собою земли, колонизованныя русскими людьми не ранте XVI столтія. И это обстоятельство и особыя условія хозяйства на черноземъ, и, наконецъ, особенности соціально-политическихъ условій жизни въ этихъ убздахъ, долгое время подвергавшихся постояннымъ набъгамъ татаръ, сближали ихъ съ вновь колонизуемыми мъстностями русскаго юга и Понизовья, а отнюдь не съ Замосковными увздами. Не даромъ и въ Московское время Арзамасскій и Нижегородскій убзды далеко не всегда относили къ числу Замосковныхъ; оба они съ гораздо большимъ основаниемъ должны быть включаемы въ число Понизовыхъ поволжскихъ уёздовъ.

Поднимаясь вверхъ по Окѣ, составляющей на сотни верстъ какъ бы естественную границу изслѣдуемаго края, мы доходимъ до устья рѣки Протвы. Отсюда начинается юго-западная граница Замосковнаго края, которая представляется наименѣе опредъленной и ясной, такъ какъ переходъ отъ Замосковныхъ городовъ и уѣздовъ къ "Заоцкимъ" былъ совершенно незамѣтенъ. Вопросъ, мнѣ кажется, будетъ правильнѣе всего разрѣшенъ, если мы включимъ въ составъ Замосковнаго края старинные Московскіе удѣлы — Серпуховъ, Боровскъ, Верею и т. п.

Что касается западной границы, то ее удобные всего провести, оставляя въ составы Замосковья мыстности, издавна тянувшія къ Москвы или Твери— ушады Можайскій, Волоколамскій, Тверской и Ржевскій. Послыдній подводить насъ уже къясной и безспорной сыверо-западной границы Замосковья— Новгородскимъ пятинамъ.

"Однородности и цельности нетъ въ Замосковныхъ городахъ" говоритъ С.Ф. Платоновъ, въ обстоятельномъ географическомъ и экономическомъ описаніи Московскаго государства. которое онъ предпосылаеть своему изследованію о смутномъ времени. Къ этому описанию можно отослать читателя, желающаго ближе познакомиться съ внішнимъ видомъ интересующаго насъ края 1). Ни въ географическомъ ни въ экономическомъ отношеніяхъ не приходится, действительно, искать въ Замосковныхъ городахъ и увздахъ единства. Единство этого края только историческое. Предвлы Замосковья совпадали съ границами древняго Суздальского княжества. Въ составъ этого края входили всь княженія, образовавшіяся на развалинахъ княжества Андрея Боголюбскаго и Всеволова III. Обломокъ этого княжества, долгое время переходившій вмість со стольнымь городомъ Владимиромъ по разнымъ вътвямъ Рюриковичей, пока не попалъ, наконецъ, въ вотчины князей Московскихъ, составлялъ юго восточную часть Замосковнаго края, упиравшуюся на югъ. въ теченіе ръки Оки. Капризныя границы Суздальскаго увзда, проходившія почти у самыхъ вороть Владимира, отделяли великое княжение Владимирское, отъ предъловъ стариннагокняженія Суздальско-Нижегородскаго, длинной и містами прерывающейся полосой тянувшагося отъ Суздаля на востокъ до-Волги. Къ западу отъ Владимирскаго великаго княженія простирались земли Московскаго княжества съ вогда-то отъ рязанскихъ и смоленскихъ сосъдей Коломною и Можайскомъ. Такъ же рано отпали отъ своей старой метрополіп и примкнули въ княжеской стверо-восточной Руси старыя Новгородскія колонін — Волокъ и Торжокъ, еще задолго до паденія Повгородской вольности очутившіеся въ сферф. вліянія великихъ князей Московскихъ и Тверскихъ. Московскія владенія, пріобретенныя еще въ XIV столътіи, длинной полосой шли оть Москвы прямо на съверъ, заключая въ себъ древнее княжество Переяславское, Дмитровъ, Бъжецкій Верхъ, Угличь съ Устюжною-Жельзопольской. Къ сверо-западу отъ Москвы, въ вилкв, образуемой двумя груп-



¹⁾ Платоновъ, Очерки по исторін смуты, стран. 25—58. Хотя трудъ проф. Платонова посвященъ событіямъ конца XVI и начала XVII стольтій, однако заключающееся въ его первой главь описаніе областей Московскаго государства, составлено по источникамъ не только XVI, но и XVII въковъ, до персписи 1678 г. включательно; такимъ образомъ, оно представляеть большой интересъ не для одногосмутнаго времени, но для всей Московской эпохи.

пами старинныхъ Московскихъ владѣній, узкой, вытянувшейся съ запада на востокъ полосой отъ Зубцова до Кашипа, лежали бывшія владѣнія князей Тверскихъ. Наконецъ, на сѣверо-востокъ отъ столицы расположены были земли прежнихъ удѣловъ Юрьево-Польскаго, Ростовскаго, Ярославскаго, Бѣлозерскаго, замыкавшіяся рано перешедшими къ Москвѣ Костромой, Галичемъ и Вологдой. Къ концу XV столѣтія всѣ эти удѣльныя и великія княженія успѣли прочно слиться подъ владычествомъ Москвы. Съ этихъ поръ весь этотъ край составиль одно органическое цѣлое, ядро вошедшей въ новую фазу своей исторіи страны. Съ этимъ, однако, ядромъ далеко не такъ скоро слились украинныя земли — Рязанская, Сѣверская и Новгородская, исторія которыхъ еще съ Кіевской эпохи шла совершенно обособленнымъ отъ Суздальской Руси ходомъ.

Въ теченіе всего XVI стольтія Замосковный край, успъвшій объединиться внутренно, остается русскимъ государственнымъ ядромъ, окруженный кольцомъ пограничныхъ областей, подобно крепости, окруженной кольцомъ фортовъ. Изъ этой крѣпости вышло то широкое, но сначала осторожное и чисто оборонительное движеніе, которое постепенно привело къ значительному расширенію разселенія русскаго народа и распространенію политическаго господства Москвы на югь и востокъ. Въ XVI стольтіи Замосковный край еще постоянно находится на военномъ положеніи. Не говоря уже о постоянной охранъ южныхъ границъ посредствомъ ополченій, изъ году въ годъ располагавшихся по теченію Оки, или по линіи Рязань — Тула — Калуга, а поздиве, во второй половинъ стольтія подъ городами Новгородомъ Съверскимъ, Мценскомъ и Орломъ¹), до взятія Казани приходилось постоянно следить за обороной нижней Оки и верхняго Поволжья до Костромы и Галича. Извъстія о набъгахъ казанцевъ на Нижній-Новгородъ и Муромъ очень нерѣдки²). Въ 1540 г. воеводы кн. Шуйскій и кн. Воронцовъ стояли на Плесъ "Казанскихъ для людей приходу"3). Немного ранве, въ 1527 г., воевода князь Барбашинъ съ тою же целью стояль на Унже).

Разрядная книга, изданная П. Н. Милюковымъ въ Ист. О. Н. и Д. Р. 1902,
 № 2, стран. 132, 142. Разрядныя книги въ древней Россійской Вивліовикъ, т. XIII и XIV. Синбирскій сборникъ, Разрядная книга 1558—1604 гг.

²) Разрядная книга, изданная Милюковымь, стран. 33, 108; Пол. Соб. Р. Лът. VIII, 245, 283.

³) Разрядная книга, изданная Милюковыма, стран. 112.

⁴⁾ Разрядная книга, изданная Милюковыма, стран. 76.

Наконецъ, въ 1548 г., всего за четыре года до паденія Казани, татарскія рати заходили на "Галицкія міста", т.-е. въ глубь нынъшней Костромской губерніи¹). Къ концу стольтія военное значение Замосковья падаеть. Кольцо фортовъ далеко отошло отъ ядра крепости; колонизаціонное движеніе, широкою волною увлекавшее русскихъ людей изъ въками насиженныхъ мъстностей на югь и юго-востокъ, успъло далеко раздвинуть границы русской національности. Пределы государства расширились и, вибств съ темъ, въ его центральныхъ местностяхъ, мало-по-малу уменьшалось сознаніе постоянной опасности; въ нихъ появлялись первые признаки грядущаго полнаго замиренія. Если можно говорить объ уменьшеній военнаго значенія центральныхъ областей Московскаго царства, то ихъ торговое значеніе шло, наобороть, возвышаясь въ теченіе всего XVI стольтія, по мітрів того, какъ рось торговый обміть страны и увеличивались торговые обороты столицы, въ которой сходились всв торговые пути страны. Очень важнымъ моментомъ въ этомъ отношении следуеть признать открытие Беломорскаго пути: съ 50-хъ годовъ важивищий путь въ Европу. дотол'в шедшій черезъ Новгородъ, перешель на Архангельскъ и, такимъ образомъ, прорезалъ Замосковные уезды во всю ихъ длину, отъ Вологиы до Москвы черезъ Ярославль, следавшійся самымъ богатымъ послъ столицы городомъ страны.

Буря смутнаго времени смела старые устои, перевернула вверхъ дномъ въками установившіяся отношенія и на нъкоторое время совершенно измѣнила жизнь русскаго государственнаго и общественнаго организма. Первой задачей, по минованіи политическаго и національнаго кризиса, было возрожденіе страны, водвореніе въ ней прочнаго порядка и обезпеченіе ея оть внѣшней опасности. Участіе Замосковнаго края въ этой созидательной работѣ было очень велико и вполиѣ соотвѣтствовало значенію этой области въ предыдущую эпоху русской исторіи. Припомнимъ, что сѣверные и восточные города и уѣзды Замосковья выдвинули второе земское ополченіе, которое положило предѣлъ политическому кризису смуты²). Ярославль, второй городъ государства, сдѣлался центромъ, гдѣ Нижегородская рать соединилась съ военными силами русскаго сѣвера, и операціонной базой похода земскаго ополченія на

Digitized by Google

¹⁾ Царственная книга, стран. 150.

²) Платоновъ, Очерки по исторіи смуты, гл. V.

Москву. Несмотря на быстрое заселеніе русскаго юга, Замосковные города и увзды все же въ теченіе XVII стольтія были, въроятно, самою населенною областью царства. Торговопромышленное значеніе края оставалось непоколебленнымъ, такъ какъ направленіе и взаимное отношеніе важнѣйшихъ торговыхъ путей оставалось безъ измѣненій. Центръ государственной жизни страны попрежнему находился здѣсь. Словомъ, и послѣ смутнаго времени не исчезло то значеніе государственнаго ядра, которое принадлежало Замосковному краю со времени собиранія сѣверо-восточной Руси Москвою.

Однако, въ эпоху, наступившую послѣ смуты, замѣчаются уже признаки чего-то новаго. За XVII стольтіе предъды государства раздвинулись еще шире. Въ составъ Россіи окончательно вошелъ черноземный югь, экономическое и государственное значеніе котораго среди другихъ областей государства росло необыкновенно быстро. Экономическій центръ тяжести перемъщался на югь по мъръ заселенія южныхъ областей и распашки богатой черноземной нови. Въ военномъ значеніи своемъ Замосковье въ XVII стольтій потеряло очень многое. Пока, впрочемъ, это были только признаки грядущихъ измѣненій, которыя обнаружились уже послѣ того какъ надъ Россіей пронесся новый тяжелый кризись — эпоха преобразованій Петра Великаго. Хотя реформа и не проникла сразу глубоко, хотя реакція, тотчасъ послів смерти Петра, боліве чемъ на половину смела все то, что имъ было введено, но бщее положение страны, взаимное отношение различныхъ областей, входившихъ въ ея составъ, все это прониклось отпечаткомъ реформы и кореннымъ образомъ стало отличаться отъ допетровской старины. Московское царство закончило своюисторическую роль. Колонизаціонное движеніе на югъ и юговостокъ расходилось все дальше и шире. Государственный центръ, такъ долго державшійся въ пределахъ Замосковья, вышель изъ него, перенесся далеко на съверо-западъ. Съ возникновеніемъ новаго политическаго и торговаго центра на берегахъ Балтійскаго моря раскололся и самый Замосковный край. Южная и восточная части его, вивств съ Москвой, слились съ ближайшими частями старинныхъ русскихъ украинъ, ставшихъ къ этому времени такими же мирными областями, какъ и древній русскій центръ. Съ XVIII стольтія Калуга, Тула, Рязань стали тянуть къ Москвъ и оказались связанными съ неюгораздо болъе прочно, нежели съверные Замосковные города и

увзды — Ярославль, Вологда, Тверь, Бежецкій Верхъ и другіе, — откуда началась въ первое время принудительная, потомъ привычная тяга къ Петербургу. Новую оріентировку получило и торговое движеніе. Проръзывавшій все Замосковье торговый путь на Архангельскъ заглохъ въ XVIII въкъ, такъ какъ мъсто Архангельска заняло прорубленное Петромъ у береговъ Финскаго залива окно въ Европу.

Можно безъ всякой натяжки сказать, что съ реформой Петра не только исчезло старинное значение Замосковныхъ городовъ и утадовъ, но прикончило свое историческое существование и самое Замосковье. XVII стольтие является, такимъ образомъ, послъдней по времени эпохой, когда ядро русскаго государства, нъкогда собравшее землю и выковавшее, хотя и грубый, но во всякомъ случать кртпкий русский государственный механизмъ, хранило еще свое значение государственнаго центра, первенствующей области страны, какъ въ національно-политическомъ, такъ и въ экономическомъ отношеніяхъ.

Исторія этого центра находится въ тьсной и неразрывной связи съ исторіей всего Московскаго государства. До XVI стольтія политическая и соціальная исторія Замосковья совпадаєть съ политической и соціальной исторіей съверо-восточной княжеской Руси; экономическая жизнь этого края, какъ и всей страны, развита еще очень слабо. Въ XVI стольтіи политическая исторія страны уже отдъляется отъ исторіи интересующей насъ области. Исторія соціальная и экономическая, наобороть, еще очень тьсно связана съ ней, такъ какъ именно въ ея предълахъ происходить дифференціація главнъйшихъ классовъ населенія на основъ различія государственнаго тягла, въ ней же развивается и самое крупное экономическое явленіе въка — страшный кризисъ, истощившій коренныя русскія области и повлекшій за собою цёлый рядъ тяжелыхъ послъдствій.

Мен'ве ясна соціальная и экономическая исторія Замосковья послів смуты, въ XVII столівтій, когда политическая русская исторія стойть уже внів связи съ какой-либо отдівльной областью, но Замосковный край все еще продолжаеть сохранять преобладающее місто среди других областей Московскаго царства. Настоящая работа представляеть попытку освітить нівкоторыя стороны соціальной и экономической жизни Замосковнаго края въ XVII столітій.

II.

Приступая къ изслъдованію исторіи извъстной области, нельзя обойти вопроса о тъхъ природныхъ условіяхъ, которыя этой области свойственны. Природныя условія слишкомъ тъсно связаны съ исторической жизнью страны, съ бытомъ и занятіями жителей. Выясненіе въ краткихъ словахъ этихъ условій кажется мнѣ необходимымъ, даже если бы пришлось здѣсь повторить только одни общеизвѣстныя данныя.

Прежде всего нъсколько словъ о климатъ. Климатъ центральной части Европейской Россіи характеризуется въ настоящее время следующими чертами. Какъ и въ большей части Европейской Россіи, здесь господствуеть материковый типъ давленія, наиболье высокаго зимою, въ январь, и наиболье низкаго въ іюль. Преобладающими вътрами являются западные, склоняющиеся болье къ юго-западу зимою и западу и съверозападу лътомъ. Годовая амплитуда — разность между средними температурами самаго теплаго и самаго холоднаго мъсяцевъ, приблизительно равняется въ центръ Россіи 23°. "Не особенно суровая, но продолжительная зима, при чемъ температура съвера и юга разнится сравнительно мало, поздняя весна съ частыми возвратами холодовъ, умфренно теплое лфто, благопріятное для земледалія, довольно частыя и быстрыя изманенія температуры, особенно зимой и весной, и наименьшія съ іюня или іюля по октябрь, - воть общія климатическія черты, свойственныя центральной части Европейской Россіи. Облачность этихъ мастностей довольно значительна: въ среднемъ, въ году около 2/3 неба покрыты облаками, при чемъ летомъ, - всего половина, зимою до 4/5 ".

Такъ же значительнымъ является и количество выпадающихъ осадковъ¹).

Вопросъ о томъ, разнился или нѣтъ отъ настоящаго времени климатъ Россіи въ минувшія эпохи, уже былъ затронуть Н.А.Рожьовымъ, который, сопоставивъ отдѣльныя извѣстія о климатическихъ условіяхъ Россіи въ XVI вѣкѣ, разбросанныя преимущественно у писателей иностранцевъ, пришелъ къ выводу, что псѣ эти извѣстія не даютъ основаній для предположенія о болѣе или менѣе значительныхъ перемѣнахъ въ климатѣ съ XVI стольтія до нашего времени... Только два обстоятельства, нахо-

Воейковъ, Климаты земного шара, стран. 439—440; 443, 461, 491, 472, 498.

дящіяся въ тѣсной связи между собою, могли способствовать нѣкоторымъ отличіямъ древнерусскаго климата отъ современнаго: обширныя лѣсныя пространства, теперь сократившіяся, и обиліе водъ, какого не встрѣчается въ прежней мѣрѣ въ настоящее время "1).

Къ такому выводу нельзя не присоединиться. Единственная поправка, которую необходимо внести къ мненію вышеназваннаго автора, заключается въ томъ, что лѣсовъ въ Замосковномъ крат было и въ то время и теперь болте, чты онъ предполагаеть 2). Выше я постарался уже выяснить, отчего можеть явиться ошибочное представление о размфрахъ лесной площади въ древней Руси. Въроятно, авторъ принималъ въ расчетъ только ту территорію, которая описана въ писцовыхъ книгахъ, между тъмъ какъ въ эту территорію не были включены огромныя пространства чернаго "обчаго" лъса. Такимъ образомъ и получился выводъ, будто "въ центральной области была значительная территорія, почти столь же бъдная лісами, какъ и теперь это по преимуществу увады, группировавшіеся около Москвы и отчасти къ съверу и съверо-западу отъ столицы: увады Московскій, Звенигородскій, Рузскій, Можайскій, Верейскій, Боровскій, Волоколамскій, Клинскій, Дмитровскій, Зубцовскій, Старицкій, Новоторжскій, Тверской, Кашинскій, Углицкій и одинъ лежащій къ съверо-востоку отъ Москвы — Юрьевскій". А между темъ во всехъ перечисленныхъ местностяхъ, входящихъ въ составъ губерній Московской, Тверской, Владимирской и Ярославской, и въ настоящее время, въ среднемъ, болѣе 1/4 земельной площади остается покрытой лісомъ, пространство котораго очень заметно уменьшилось на памяти последнихъ поколеній; въ XVI же и XVII столетіяхъ это пространство должно было быть огромнымъ.

Тъмъ не менъе, основная мысль автора остается совершенно върной: климатическія условія съ XVI—XVII стольтій могли измѣниться лишь постольку, поскольку это зависѣло отъ уменьшенія лѣсовъ и стоящаго въ связи съ этимъ уменьшенія количества водъ въ болотахъ, ручьяхъ и озерахъ, столь многочисленныхъ въ лѣсныхъ мѣстностяхъ. Такія измѣненія должны были выразиться въ нѣкоторомъ уменьшеніи влажности, и можетъ-быть, облачности, въ увеличеніи силы вѣтровъ, въ болѣе

¹⁾ Рожковъ, Сельское хозяйство, стр. 7.

²⁾ Тамъ же, стр. 7.—16.

ръзкихъ переходахъ температуры и тому подобныхъ явленіяхъ, не затрогивающихъ основныхъ климатическихъ условій, которыя остаются неизмѣнными.

Поверхность территоріи Замосковнаго края представляєть площадь, въ общемъ, понижающуюся отъ запада къ востоку. Наиболъе возвышеннымъ является юго-западный уголъ изслъдуемой области, — увзды Можайскій, Волоколамскій, Зубцовскій, Старицкій, гдф, отделяя бассейнъ Днфпра отъ бассейна Вогли, проходить гряда, достигающая въ наиболее высокихъ мвстахъ 140-160 саженъ высоты надъ уровнемъ моря. Отъ этой гряды въ свою очередь отдъляется отрогъ, который начинается въ Волоколамскомъ убздъ, проходитъ, постепенно понижаясь, черезъ Дмитровскій, и пропадаеть въ Переяславскомъ увадь. Этоть отрогь отделяеть одну оть другой две речныхъ долины, имъвшихъ такое большое значение въ русской исторіи — долину Оки и долину верхней Волги. Заволжскія части Замосковнаго края, въ общемъ, болъе низменны; наибольшая высота здёсь не превышаеть 80-100 саженъ надъ уровнемъ моря (Бѣжецкій Верхъ, Галицкій уѣздъ) 1).

Такимъ строеніемъ поверхности опредѣляется и гидрографія Замосковнаго края: вся эта область составляеть бассейнъ верхней Волги и ея притоковъ и лѣвую половину бассейна Оки. Изъ водъ не Волжскаго бассейна въ предѣлахъ Замосковнаго края находится только небольшая часть водъ бассейна Озернаго въ Новоторжскомъ уѣздѣ. Въ общемъ, строеніе поверхности, а вслѣдствіе того и направленіе рѣкъ обращаютъ Замосковный край къ востоку и юго-востоку.

Можно смёло сказать, что въ XVII столётіи Замосковье было еще чисто лёснымъ краемъ, въ которомъ здёсь и тамъ были увеличивавшіяся постепенно распаханныя и заселенныя поляны. Самыми значительными изъ такихъ полянъ были нёкоторыя мёстности по южной границё Замосковья, напримёръ въ Коломенскомъ уёздё, а затёмъ, ранёе всего заселенныя русскимъ племенемъ мёста вокругъ города Юрьева-Польскаго и край между Владимиромъ и Суздалемъ, составлявшій Опольскіе станы обоихъ уёздовъ. На отсутствіе лёса въ этихъ мёстностяхъ указываетъ самое ихъ названіе²). Огромныя лёсныя

¹⁾ Тимо, Гипсометрическая карта Россіи.

²) Эти мъстности до настоящаго времени сохраняютъ названіе "Опольщины". Списки населенныхъ мъстъ Владим. губ., стран. VIII.

пространства, конечно, способствовали сохраненію обилія стоячихъ водъ — болотъ и озеръ; особенно много такихъ водъ было, повидимому, на западѣ, въ Ржевскомъ и отчасти Новоторжскомъ уѣздахъ, на границахъ Тверского, Бѣжецкаго и Кашинскаго уѣздовъ, по теченію рѣкъ Шексны и Мологи и, наконецъ, по южнымъ границамъ края — въ лѣсной южной части Владимирскаго уѣзда и въ уѣздѣ Муромскомъ. Обиліе болотъ и озеръ способствовало, какъ отмѣчено выше, большей влажности, которая была, несомнѣнно, присуща тогдашнему климату центральныхъ областей Московскаго государства.

Остается разсмотреть почвенныя условія изследуемой области. Въ общемъ, "территорія центральнаго пространства представляеть изъ себя область со средними почвенными условіями съ преобладаниемъ земли средняго качества при меньшей примъси худой и доброй" 1). Почва, по большей, части состоить изъ подзолистыхъ и дерновыхъ глинистыхъ почвъ, такихъ же суглинковъ и супеси. Среди этихъ почвъ встречаются, какъ бы островами, почвы другого характера. Чаще всего попадаются пространства съ чисто песчаными почвами (лесныя части Коломенскаго и смежныя части Владимирскаго убздовъ; часть Балахнинскаго увзда близъ сліянія Оки и Волги; восточныя, лесныя части Галицваго увзда по рекамъ Унже и Ветлуге; некоторыя места по теченію Волги и ея притоковъ, напр. Нерли, Мологи, Шексны и др.). По долинамъ ръкъ, въ собственномъ смыслъ, встръчаются аллювіальныя почвы. Въ отмеченных выше местахъ, особенно богатыхъ стоячими водами, замъчается присутствіе почвъ болотистыхъ; наконецъ, въ интересующемъ насъ краф следуеть отметить еще небольшие островки серыхъ лесныхъ суглинковъ, приближающихся къ чернозему, и черноземовидныхъ почвъ на лессъ: таковы мъстности Юрьево-Польскаго увада и смежныя мъста Владимирскаго и Суздальскаго уъздовъ, которыя именно, можетъ-быть, вследствіе лучшаго качества почвы и большаго ея плодородія были заселены ранве всего русскими колонистами; такія же почвы встрівчаются въ малолівсныхъ, южныхъ частяхъ Коломенскаго и Московскаго уфздовъ, а также въ Серпуховскомъ уфздф²).



¹⁾ Рожковъ, Сельское хозяйство, стран. 42.

²) Почвенная карта Европейской Россіи, составл. по плану В. В. Докучаева Н. М. Сибирцевимъ, Г. И. Танфильевимъ и А. Р. Ферхманомъ. 1900 г. Сибирцевъ, Почвовъдъніе, V, стран. 135—139.

Однородность почвенных условій Замосковья, гдѣ замѣчается безусловное преобладаніе суглинка и супеси, а другія почвы встрѣчаются скорѣе въ видѣ исключенія, стоитъ въ довольно явномъ противорѣчіи съ терминологіей, которой пользовались писцы для оцѣнки земель. Общая однородность почвенныхъ условій должна была бы, казалось, привести къ болѣе или менѣе однообразной оцѣнкѣ пахотной земли въ писцовыхъ книгахъ. На самомъ дѣлѣ этого нѣтъ. Въ описаніи каждаго отдѣльнаго уѣзда, а иногда отдѣльнаго стана или волости, приходится встрѣчать и добрую, и среднюю, и худую землю. Не доказываетъ ли это лишній разъ, что мѣриломъ для оцѣнки земель были не объективныя данныя, основанныя на качествѣ почвы, а субъективныя сужденія мѣстныхъ жителей, основанныя, главнымъ образомъ, на урожайности этой земли въ послѣдніе годы передъ описаніемъ¹).

Таковы, въ общемъ, природныя условія, которыми характеризуется Замосковный край въ XVII стольтіи. Можно ли считать эти условія вполн'в однородными; можно ли интересующую насъ область выделить въ особое целое, которое по своимъ природнымъ условіямъ существенно разнилось бы отъ окружающихъ его другихъ областей государства? Едва ли подобное утвержденіе возможно безъ существенныхъ оговорокъ. Климатическія условія русской равнины изм'вняются съ с'ввера на югь и съ запада на востокъ весьма медленно и постепенно; резкихъ и определенныхъ границъ провести нельзя, такъ что, напримъръ, климатическія условія мъстностей Замосковья, пограничныхъ съ Новгородскимъ или Съвернымъ краемъ, по существу дъла ничъмъ почти не отличались отъ условій этихъ последнихъ. Точно такъ же нельзя сказать, чтобы Замосковные увзды были обособлены строеніемъ поверхности или гидрографическими условіями. Правда, съ съвера и запада границы . края почти совпадали съ водоразделами между бассейномъ Каспійскаго и бассейнами Бѣлаго, Балтійскаго и Чернаго морей, но и только; на югь и востокъ граница проходила условной линіей по рака Ока, оставляя за предалами края верховья послѣдней и большую половину ея рѣчного бассейна. Обиліе стоячихъ водъ и лесныхъ дебрей также было свойственно не одному Замосковью, но всёмъ областямъ, которыя были заселены великороссами до XVII стольтія. Наконецъ, этимъ же

См. выше, гл. I, стран. 154—158.

областямъ въ ихъ совокупности свойственны и тѣ почвенныя условія — преобладаніе супеси и суглинка, — которыя, какъ выше сказано, являются характерными для Замосковныхъ уѣздовъ. Въ общемъ, природныя условія Замосковнаго края, расположеннаго въ срединѣ остальныхъ областей Руси, представляли рядъ переходныхъ степеней, незамѣтно приводившихъ отъ суроваго сѣвера къ привольной "за-Оцкой" украйнѣ и отъ сырой и бѣдной дарами Новгородской земли къ богатому Поволжью.

По природнымъ условіямъ Замосковье не представляеть, слѣдовательно, обособленнаго отъ другихъ русскихъ областей цѣлаго. Единство этого края не въ природныхъ условіяхъ; его единство и значеніе опредъляются исторіей. Историческое значеніе края, а не особенности его природныхъ условій объясняють и интересъ, возбуждаемый прошлымъ Замосковныхъ уѣздовъ.

III.

Основными единицами территоріальнаго діленія древней Руси вообще и интересующаго насъ края въ частности были волости и станы. Хотя въ XVII віжі эти два понятія бывали очень часто синонимическими, ихъ историческое происхожденіе, а слідовательно, и первоначальное значеніе были совершенно различны. Наиболіве древнимъ изъ двухъ была волость.

Въ удѣльные вѣка волость повсемѣстно господствовала надъстаномъ. Волость въ это время представляла извѣстныхъ размѣровъ сельскій округъ, внѣшнимъ образомъ объединявшійся общими выборными должностными лицами, носившими названіе старость, сотскихъ и т. п. Въ мои задачи не входитъ изслѣдованіе вопроса о происхожденіи такой волости; она могла возникпуть изъ развалинъ кровнаго союза родственниковъ и восходить къ древнерусской верви¹); она, быть можеть, явилась на почвѣ складническаго землевладѣнія или, во всякомъ случаѣ, въ качествѣ результата расширенія круга родовихъ отношеній, въ предѣлы которыхъ стали мало-по-малу входить посторонніе элементы, объединяемые уже не столько



¹⁾ Блюменфельда, О формахъ землевладънія въ древней Россіи. Одесса 1884 г., стран. 264 и слъд.; Лешкова, Общинный быть древней Россіи, Спб. 1856; Покроскій, Мъстное самоуправленіе въ древней Руси (въ сборникъ "Мелкая земская единида", І, стран. 180 и слъд.), С.-Пб. 1903 г.; Соколовскій, Экономическій быть земледъльческаго населенія Россіи, С.-Пб. 1878 г.; Ефименко, Крест. землевладъніе на русскомъ съверъ. (Въ "Изслъдованіяхъ народной жизни" М. 1884).

кровными связями, сколько общими экономическими и духовными интересами¹); наконецъ, эта община, могла въ иныхъ, по крайней мѣрѣ, случаяхъ стоять въ связи съ развитіемъ на Руси частнаго землевладѣнія, сдѣлавшимся особенно замѣтнымъ и потому доступнымъ наблюденію лишь въ болѣе позднее время²). Не вдаваясь въ критику выставленныхъ нашей исторической наукой положеній, можно съ достовѣрностью лишь сказать, что "волость" является понятіемъ болѣе древнимъ, нежели распространившееся позднѣе понятіе "станъ".

Наиболе полную попытку определить происхождение понятія "станъ", въ значеніи административнаго деленія древней Руси, находимъ у А. С. Лаппо-Данилевскаго: "съ постепеннымъ развитіемъ административной д'антельности, общинное волостное деление стало мало-по-малу заменяться административнымъ. Станъ, очевидно, принадлежалъ къ последней категоріи. Станы древнихъ русскихъ князей и становища, т.-е. бывшія мъста ихъ стоянки, упоминаются на первыхъ страницахъ нашихъ лътописей. Уже въ это время население стекалось сюда, въроятно, для выдачи князьямъ разныхъ дапей, кормовъ, поклоновъ и даровъ или для суда. То же видимъ мы и впоследствии, ибо станомъ въ уставныхъ грамотахъ XV и XVI въковъ называется мъсто стоянки тіуна или доводчика, гдъ сосредоточиваются кормы и производится судъ. Такъ какъ на увздъ приходилось по и вскольку таких в лиць, то и становъ устраивалось соразм'трное количество, а отсюда округовъ, тянувшихъ судомъ и данью къ такому стану и получившихъ также наименованіе становъ, приходилось по нъскольку на увздъи 3). Это опредъленіе заслуживаеть вниманія и требуеть, чтобы на немъ нівсколько остановились.

Прежде всего не подлежить сомнѣнію факть вытѣсненія волости станомъ и переименованія многихъ волостей въ станы, наблюдаемый въ теченіе XV, XVI и XVII столѣтій. Къ многочисленнымъ примѣрамъ, приводимымъ А. С. Лаппо-Данилевскимъ, можно было бы прибавить много повыхъ). Въ особенности,

Ключевскій, Отчеть о 33-мъ присужд. Уваровскихъ премій, разборъ изслёд.
 Н. Д. Чечулина "Города Моск. государства", стран. 302; Лаппо-Данилевскій, Организація прямого обложенія, стран. 76 и слёд.

²⁾ Серпьевичь, Древности Русскаго права, Ш, стран. 25 и след.

³⁾ Лаппо-Данилевскій, Организація прям. обложенія, стр. 83; въ томъ же смыслів выскавывается Н. Н. Лаппо, Тверской убядь въ XVI в., стр. 15, 16.

Тамъ же, стр. 84; см. также ниже, приложение.

кажется, такое вытеснение ярко заметно въ Тверскомъ уезде. гдъ всъ почти дъленія носять названіе волостей въ XVI стольтіи и становъ въ XVII¹). На то же явленіе указывають и многочисленные округа, которые въ XVII стольтіи сохраняють оть волости только одно названіе, а на самомъ дёлё ничемъ не отличаются отъ становъ. Далве, едва ли можеть возбуждать сомивніе объяснение происхождения самаго термина "станъ": первоначальный станъ — это мъсто стоянки князя или его намъстника; въ этомъ согласны и всв немногочисленныя данныя первоисточииковъ, на которыя въ данномъ случав опирается А. С. Лаппо-Данилевскій²). Къ сожалвнію, однако, только этимъ ограничиваются извъстія первоисточниковъ о станахъ, такъ что утвержденіе о томъ, что станы сделались позднее округами, тянувшими судомъ и данью въ одному центру, является, кажется мнѣ, недостаточно обоснованнымъ. Во всякомъ случав, данныя, почерпаемыя изъ источниковъ XVII въка, этого не подтверждають. Насколько возможно было выяснить внутрениюю организацію становъ и волостей въ XVII стольтіи, по крайней мъръ, въ Замосковномъ краф, эта организація представляется въ следующихъ чертахъ. Тъ сельскіе округа, которые въ эту эпоху продолжають носить название волостей, приходится разделить на двв категоріи. Прежде всего, нікоторыя волости сохраняли то самое устройство, какое имъ присуще было съ самыхъ древнихъ временъ. Это были волости дворцовыя и черныя, крайней мъръ, пока эти послъднія еще существовали въ предълахъ изслъдуемой области: "царю государю и великому князю Димитрію Ивановичу всея Русіи бьють челомъ и плачутся Переславскаго увзда Залъсскаго Закубежскіе волости старостишко съ товарищи и всъ крестьяне"3). "Лъта 7129 іюля въ 14 день по государеву цареву и великаго князя Михаила Өеодоровича всея Русіи указу Заузольскіе волости (Балахнинскаго у.) приказной Левонтей Лазаревъ съ земскимъ старостою



¹) См. Писц. книги М.Г., I, 2, Тверскія книги XVI в., и. Оп. Д. и Б. А. М. Ю., I, № 2599—2602.

²) А. И., I, № 144 (Уставная грамота Марининской трети крестьянамъ, 1506 г.): "наши князи и бояре и воеводы ратные... у нихъ въ волости силно не ставятся"; А. А. Э., I, № 70 (жалованная Василія Темнаго Спасо-Евенміеву монастырю, 1462 г.): "волостели мон... межъ деревень монастырскихъ не ставятся, а ставятся на пошломъ стану на старомъ". П. С. Р. Л., изд. 2-е, т. 1, стран. 58, т. II, стоан. 338.

³⁾ Доп. къ Ак. Ист., I, № 159, Челобитная 1609—1610 гг. Тушинскому вору.

съ Максимомъ Неспухтинымъ и по дозору земскаго ипловальника Захарья Селецкаго ч 1)... Въ очень обширной Елнацкой дворцовой волости Юрьевецкаго утзда упоминаются старосты, объединяющіе въ своихъ рукахъ сборы податей и мѣстную администрацію²). Въ одномъ акт'в XVI в'вка, содержащемъ изв'встіе о земельномъ споръ жителей села Веси Егонской съ крестьянами сосъднихъ волостей, упоминается сомский Велетовской волости. Никакихъ подобныхъ выборныхъ органовъ не существовало въ Велетовскомъ станъ Устюженскаго увзда въ XVII стольтін³). По прежнему дворцовая волость, которая, кстати, всегда такъ и называется, потому что "дворцовыхъ становъ" въ изследуемомъ крав не встрвчалось вовсе, представляется самоуправляющимся міркомъ, во глав'я котораго стоять выборные старосты и целовальники. Крестьянская община дворцовой волости обладаетъ внутренней самостоятельностью въ отношеніи суда, сбора дани и, въроятно, полицейской администраціи. Словомъ, если бы въ нъкоторыхъ, по крайней мъръ наиболъе крупныхъ, волостяхъ не стояло надъ самоуправляющимся крестьянскимъ міркомъ дворцоваго "приказнаго" или даже воеводы, можно было бы сказать, что въ нихъ еще въ полной неприкосновенности продолжаютъ въ это время существовать земскія учрежденія, которыя законъ Грознаго, яркимъ лучомъ свъта озарившій лучшіе годы его правленія, когда-то разр'єшиль вводить во всехъ тяглыхъ общинахъ Руси.

Резюмируя приведенныя соображенія, можно сказать, что волость, сохранявшая въ XVII въкъ свое первоначальное устройство, составляла совокупность нъсколькихъ населенныхъ пунктовъ, большею частью, расположенныхъ въ одной межъ, объединенныхъ общей выборной организаціей, имъвшей цълью обезпеченіе правильнаго населенія тягла и отправленіе судебныхъ и административныхъ обязанностей внутри волости, причемъ эта совокупность объединенныхъ такимъ образомъ селеній была въ черныхъ волостяхъ свободной организаціей, или же принадлежала одному лицу, большею частью государю, ръже — патрі-

¹) А. М. Ю., Г. К. Э. по Балахив, № 15/382.

²⁾ А. М. Ю., переп. к. 15646, лл. 286-288.

³) Шумаковъ, Углицкіе акты, Чт. О. И. и Др. 1899, кн. 1, страв. 42. А. М. Ю. п. к. 901, лл. 164—272.

⁴⁾ Въ XVII стольтіи ближайшія къ Москвъ черныя волости были въ Галицкомъ уъздъ, А. М. Ю., п. к. 345, 453, 499, и въ Старорусскомъ уъздъ. А. М. Ю., п. к. 455 и переп. к. 754.

арху, мъстному архіерею или какому-нибудь монастырю или, наконецъ, частному лицу, получившему ее путемъ пожалованія изъ дворцовыхъ или черныхъ земель. Въ качествъ примъровъ послъдняго рода можно назвать Троице-Сергіевскую волость Вохну Московскаго у., Баглачевскую патріаршую волость Владимирскаго у., Высоцкую волость Чудова монастыря Коломенскаго у., Нейскую волость (бывшую черную) князей Одоевскихъ въ Галицкомъ уъздъ 1). Другою категоріей волостей XVII въка были такія, которыя отъ волости въ собственномъ смыслъ, отъ волости съ только что описаннымъ впутреннимъ строемъ, сохранили, какъ я уже сказалъ выше, только одно названіе; на самомъ дълъ онъ ничъмъ не отличались отъ становъ, къ характеристикъ которыхъ я теперь долженъ перейти.

Здесь, прежде всего, приходится заметить, что характеристика стана чрезвычайно затруднительна, и затруднительна потому, что напрасно, кажется, было бы искать объективныхъ признаковъ, свойственныхъ этой древне русской административной единицъ. А между тъмъ, древнерусские люди всегда различали станъ отъ волости въ ея первоначальномъ видъ. Приведемъ насколько примаровъ. Въ Московскомъ увада въ числа становъ, описанныхъ Колтовскимъ въ 1624-1625 гг., находился станъ Гуслицкій 2). При ознакомленіи съ населенными пунктами этого стана оказывается, что станъ представляеть только часть боле обширной Гуслицкой волости, продолжавшей до вонца XVII столетія оставаться въ дворцовомъ владеніи³). Точно такое же наблюдение можно сделать относительно Селинской волости Московскаго увзда, сохранявшей название волости только по недоразумъню, и лежавшей съ нею рядомъ дворцовой волости Сельны, или же стана (въ XVI ст. волости) Замосковнаго Раменейца и дворцовой волости Раменской или Раменницы того же увада 4). Другой примвръ, — станъ Ярополческій и дворцовая волость Ярополческая Владимірскаго увзда 5).

Что же представляють изъ себя эти станы? Въ нихъ нѣть основной особенности, свойственной первоначальнымъ волостямъ: нѣтъ единства выборной организаціи, вѣдающей внутренней жизнью

 $^{^{1})}$ Арсеньееъ, Ближвій бояринъ кн. Н. И. Одоевскій. Чт. О. И. и Д. Р. 1903 г., № 2 и отдёльно.

²) А. М. Ю., п. к. 261.

³) А. М. Ю., переп. к. 9809.

¹⁾ А. М. Ю., п. к. 261; переп. к. 9808.

⁹ А. М. Ю., п. к. 12606 и 12604, дл. 1894—2149.

волости, единства, неизмённо сохранявшагося въ лежавшихъ рядомъ съ этими станами соименныхъ дворцовыхъ волостяхъ. Станъ вообще былъ совокупностью известнаго количества населенныхъ мъстностей и пустошей, не объединенныхъ какойлибо организаціей, но принадлежавшихъ различнымъ владъльцамъ на различномъ правѣ и составлявшихъ одно целое только въ территоріальномъ отношеніи. По большей части, какъ и выше названные станы, выдълившіеся изъ дворцовыхъ волостей, это были прежнія волости, общинное устройство которыхъ распалось съ того времени, какъ онъ, вслъдствіе раздачъ, перешли по частямъ въ частное владъніе служилыхъ людей и духовныхъ учрежденій. Съ зам'вной волостного единства черныхъ или дворцовыхъ земель дробнымъ владениемъ частныхъ лицъ тяглая крестьянская община въ каждомъ частномъ владении обособилась и приняла всв главивишія функціи, которыя ранве принадлежали единой выборной волостной организаціи: раскладка податей, судъ и полицейская администрація сділались предметами въдънія такихъ мелкихъ тяглыхъ сельскихъ общинъ, надъ которыми возвышалась въ иныхъ случаяхъ постепенно усиливавшаяся власть землевлад'яльца, а въ XVII в'як'й еще и власть воеводы, правившаго увздомъ. Будучи, такимъ образомъ, ничемъ инымъ, какъ развалинами древней самоуправлявшейся волости, станы, въ сущности, напоминали раму безъ картины или переплеть оть вырванной книги. Самостоятельнаго значенія въ областномъ управленіи такой станъ не им'яль вовсе; единственно почти въ чемъ это значеніе сохранялось, - была податная организація: при разверстк' податей по изв'єстному увзду правительственный окладъ раскладывался по станамъ и уже внутри последнихъ раздроблялся между отдельными сельскими тяглыми общинами 1).

Волости и станы были наиболье распространенными территоріальными дъленіями древняго Замосковья, но были и другія, имъ равносильныя. Такъ напримъръ, въ убздъ Новоторжскомъ, когда то Новгородской волости, сохранились до конца изучаемой эпохи "волости-губы", указывающія на извъстную близость этихъ мъстностей къ Новгородскому и особенно къ Псковскому краю, гдъ, какъ извъстно, господствовало дъленіе на губы²).

¹⁾ Процессъ дробленія первоначальной волостной общины разобранъ у Лаппо-Данилевскаго, (Организація прямого обложенія, стран. 88), но безъ отношенія этого дробленія къ вытёсненію волостей дёленіемъ на станы.

²) Оп. Д. и Б. А. М. Ю., I, стран. 269 – 270.

Оригинальнымъ является дёленіе Лушскаго уёзда, гдё станамъ и волостямъ другихъ уёздовъ соотвётствують "луки"). Наконець, съ точно такимъ же смысломъ, какъ станъ или волость, встрёчается еще "приселье" или "приселокъ", особенно часто упоминаемые въ двухъ сёверныхъ уёздахъ Замосковья—Бежецкомъ и Устюженскомъ²).

Наиболье крупныя изъ волостей, сохранявшихъ въ XVII столътіи прежнее общинное устройство, подраздълялись иногда на болве мелкія самостоятельныя единицы, носившія очень разнообразныя названія. Это были "сотни" и "половины", какъ, напр., въ дворцовыхъ волостяхъ Можайскаго увзда³), "кромины" напр. въ патріаршей волости Баглачевской, Клековскаго стана Владимирскаго увзда (кромины Содомовская, Булановская, Каменицкая, Бълчаковская, Высокоръцкая) 4), или въ бывшей до начала XVII стольтія дворцовой волости того же увзда Муромскомъ сельцъ (кромины Ялменская, Бабкинская, Суковская, Калужская, Тереховская, Шеннская, Зашеморская⁵), "пятины" напр. въ Ярополческой волости Владимирскаго увзда (пятины Коншуковская, Островская, Выползова), "станы" — напр. въ той же Ярополческой волости (станъ Заръцкій) или въ Хотунской волости Московскаго увзда (станы Михайловскій и Мышенской; кром'в того, въ Хотунской волости существовало еще дъленіе на трети, по третямъ села Хотуни⁸), и, наконець, "погосты" (такъ обстояло, повидимому, дъло, въ Троицкой Вохонской волости Московскаго увзда⁹). Кромв такихъ подраздівленій становъ и волостей, надлежить, разсматривая мелкія деленія, на которыя распадалась территорія изследуемаго края, отмътить еще отдъльныя дворцовыя села, которыя обыкновенно не включались въ составъ становъ и волостей и въ то же

Digitized by Google

¹⁾ Оп. Д. и Б. А. М. Ю., I, стран. 118.

²) Оп. Д. и Б., А. М. Ю., I, стран. 9, 10, 282, 283.

³⁾ А. М. Ю., переп. к. 684, дл. 454—703: въ Турьевской волости — сотин Оръховская, Даниловская, Микитинская, Безнишина; въ Замоской волости — Позняковская сотия; въ Оръховской сотиъ — Орининская и Романовская половины и т. д.

⁴⁾ А. М.Ю., п. к. 12607, дл. 1-55.

⁵⁾ А. М. Ю., п. к. 12603, л. 519; въ моментъ описанія этой волости въ 30—40-хъ годахъ XVII в. старое дёленіе на кромины, съ раздачей волости въ частное владёніе, было уже нарушено и сохранялось, видимо, какъ пережитокъ.

⁹ А. М. Ю., п. к. 12604, дл. 1982, 2121, 2316, 2144.

¹⁾ А. М. Ю., п. к. 12604, л. 1978.

⁶) А. М. Ю., пер. к. 9809, **лл. 4**54—466.

⁹⁾ А. М. Ю., п. к. 260.

время не составляли отдёльной дворцовой волости. Таковы были, напр., дворцовыя села по теченію Москвы: Хорошово, Мячково, Софьино, Островъ, село Хотвичи на границѣ Московскаго и Коломенскаго уѣздовъ, село Дѣдиново на Окѣ въ Коломенскомъ уѣздѣ, села Тургиново, Погорѣлецъ и Городня въ Тверскомъ уѣздѣ и т. д. Примъровъ можно было бы привести очень много¹).

Познакомившись съ общею картиною, какую представляли мелкія территоріальныя дёленія изслёдуемаго края, весьма естественно задать себ'я вопросъ, откуда произошли и какъ слагались эти мелкія территоріальныя единицы, бывшія первоначально крестьянскими волостными общинами и поздн'я принявшія, по большей части, видъ становъ XVI— XVII стол'ятій. Н'якоторый матеріаль для отв'ята на такой вопросъ дають названія становъ и волостей, находимыя въ описаніяхъ изучаемой эпохи.

Знакомство съ этими названіями убѣждаетъ въ томъ, что очень значительное число ихъ стоитъ въ связи съ названіемъ главнаго, центральнаго селенія даннаго стана или волости³). Это селеніе, въ изучаемое время, по большей части, село или, въ крайнемъ случав, погость, было ввроятніве всего тѣмъ первоначальнымъ ядромъ, около котораго разрослись постепенно другія поселенія волости. Прежде чѣмъ стать обширной волостью, иногда даже распадавшейся на боліве мелкія второстепенныя дѣленія, волость была группой селеній, тянувшихъ къ одному центру, къ одному селу.

Первоначальный видъ всякой волости былъ именно сельскій округъ. Сельскій округъ близко стоитъ къ волости какъ при ея образованіи, такъ и при ея разложеніи. Волостная община слагалась изъ сельскаго округа, а распадаясь при переходѣ изъ независимаго состоянія во владѣніе частныхъ лицъ, снова превращалась въ рядъ отдѣльныхъ сельскихъ округовъ, которые иногда совпадали съ предѣлами наиболѣе крупныхъ помѣстій и вотчинъ³). Сельскій округъ былъ и зародышемъ древней волости и продуктомъ ея вырожденія.

Къ какому же времени относится возникновение этихъ первоначальныхъ сельскихъ округовъ-волостей? Здѣсь слѣдуетъ обратить внимание на другой рядъ названий становъ и волостей,

¹⁾ См. приложеніе.

²⁾ См. приложеніе; напр. во Владимирскомъ утядт 6 названій изъ 36; въ Дмитровскомъ — 4 изъ 14, въ Бъжецкомъ — 6 изъ 14 и т. д.

Лаппо-Данилевскій, Организація прямого обложенія, стран. 89—92.

столь же многочисленныхъ, какъ и названія, стоящія въ связи съ главнымъ селеніемъ. Я имѣю въ виду названія, происходящія отъ рѣкъ¹). Рѣка была той нитью, по которой чаще всего располагались населенные пункты волости или стана. Въ самыхъ близкихъ въ столицѣ мѣстностяхъ, напр. въ Зарѣцкой половинѣ Московскаго уѣзда, можно указать цѣлый рядъ становъ, даже изъ числа не носившихъ названій по рѣкамъ, которые были расположены по теченію рѣки; назовемъ для примѣра станы: Гоголевъ, Шаховъ, Торокмановъ, Сосенскій, Лукомскій, Молоцкій, Жданскій и волость Перемышльскую; всѣ эти мѣстности были расположены по р. Пахрѣ или по одному изъ ея притоковъ.

То, что сказано о Московскомъ увздв, можеть быть повторено и относительно многихъ другихъ мъстностей Замосковья. Станъ или волость, съ одной стороны, теченіе ръки — съ другой, стоять въ тесной и близкой другь съ другомъ связи. Смыслъ этой связи станетъ вполнъ ясенъ, если обратиться къ другому русскому краю — къ съверно-русскому поморью, къ русскимъ поселеніямъ по ріжамъ бассейна Бізлаго моря и Ледовитаго океана. Заселеніе этого края совершалось уже на памяти русскихъ людей и совершалось по ръкамъ и ръчкамъ. Почти всъ вольныя крестьянскія общины русскаго ствера располагались по теченію какой-нибудь ріжи, обнимая весь ея бассейнъ, или, по крайней мфрф, часть его. Рфка, единственный путь сообщенія, руководила первыми поселенцами и оказывала постоянное и неизмѣнное вліяніе на мѣсто и характеръ ихъ поселеній. То, что такъ ясно рисуется изъ наблюденій надъ колонизаціей русскаго съвера, продолжавшейся до XVI-XVII стольтій, происходило за нъсколько въковъ передъ тъмъ и въ Замосковномъ краф, заселявшемся въ XII-XIV въкахъ колонистами съ юга и юго-запада. Какъ тамъ, такъ и здёсь живымъ проводникомъ славянской колонизаціонной струи являлась ръка; по ръкъ двигались русскіе люди, по ея берегамъ они и осъдали, продвигаясь все далее и далее въ глубь лесныхъ дебрей, покрывавшихъ древній Суздальскій край, по мъръ того какъ съ разоряемаго юга являлись новые пришельцы. Тасная связь между ръчными путями и русской колонизаціей, которую

¹⁾ См. приложеніе; напр. въ Владимирскомъ убздѣ—7 названій изъ 36; въ Суздальскомъ—5 изъ 18; въ Волоколамскомъ—4 изъ 11; въ Кинешемскомъ—2 изъ 4 и т. д.

такъ легко прослідить на русскомъ сѣверѣ, существовала, несомнѣнно, и въ Замосковномъ краѣ; установивъ это, не трудно
уже дать отвѣтъ и на поставленный вопросъ. Сельскіе округа,
зародыши будущите вельныхъ крестьянскихъ общинъ, слагались, въ тѣхъ, ириблизительно, границахъ, какія мы видимъ
у нихъ въ XVI—XVII столѣтіяхъ, въ эпоху первоначальнаго
заселенія Суздалатко-Московскаго края русскими колонистами,
начавшагося съ XII столѣтія и, несомпѣнно, продолжавшагося
по глухимъ и укромнымъ мѣстамъ, особенно далѣе къ сѣверу,
до конца XVI вѣка.

Если въ общихъ чертахъ границы становъ и волостей намътились еще въ эпоху колонизаціи Замосковнаго края русскими, то это отнюдь не значить, что онъ опредълились сразу и навсегда. Первоначальныя границы, вслъдствіе ръдкости населенія, должны были быть неясными, едва, можетъ-быть, намъченными среди обширныхъ лъсныхъ пространствъ, болотъ и пустырей, отдълявшихъ одинъ вновь возникавшій сельскій округь отъ другого. Изъ этого вытекаютъ двоякаго рода послъдствія: съ одной стороны — возможность перестановки границъ, сліянія двухъ небольшихъ сосъднихъ волостей въ одну, распаденіе крупной волости на самостоятельныя части; съ другой — стремленіе опредълить и установить границы между отдъльными станами и волостями, въ тъхъ, по крайней мъръ, случаяхъ, кордъ это вызывалось мъстными условіями или интересами князя. Разсмотримъ оба ряда вытекающихъ отсюда явленій.

Сліяніе н'і жолькихъ становъ въ одинъ и исчезновеніе нѣкоторыхъ существовавшихъ въ болѣе раннее время названій мѣстностей замѣчается еще въ эпоху, предшествующую изучаемой. Такъ, напримѣръ, извѣстно, что въ 1551—1552 гг. писцы Услюмъ Даниловъ и Иванъ Беклемишевъ описывали въ Московскомъ уѣздѣ Сущовъ станъ, позднѣе нигдѣ не упоминаемый¹). Въ жалованной грамотѣ о неподсудности митрополичьихъ крестьянъ Московскаго и Владимирскаго уѣздовъ волостелямъ великаго князя, въ числѣ мѣстностей Московскаго уѣзда упоминаются исчезнувшіе позднѣе станъ Соболевъ и волость Лучинская²). Такимъ же образомъ исчезъ станъ Замыцвій въ дворцовой велости Гвозднѣ³).

¹) А. М. Ю., Г. К. Э. по Москвѣ, №№ 7164 и 5128, л. 18.

²⁾ A. A. ∂., I, № 139.

В. и Г. Холмогоровы. Матеріалы о церквахъ и селахъ Чт. О. И. и Др. Р. 1888, кв. 4, стран. 81.

Встрвчаются несомнвным указанія на фа ы сліянія становъ: сюда слідуеть, напр., относить станы Московскаго увзда Ворю и Корзеневъ или Радонежъ в Біли, оторые въ раннихъ актахъ Московскаго великаго княжества моминаются отдільно 1). Подобное же явленіе можно усматривать въ названіи Московскаго стана "Манатынть, Быковъ и Коровинъ"; въроятно, первоначально это были три самостоятел мых волости; такое предположеніе подтверждается извістіемъ о книгахъ Данилова и Беклемишева, гді говорится объ описаніи ими стана "Быкова и Коровина", безъ упоминанія о "Манатыннів".

Очень значительное вліяніе на изм'єненіе въ состав волостей и становъ Замосковныхъ убздовъ оказало смутное время. Можно привести цълый рядъ названій мъстностей, исчезнувшихъ въ XVII стольтіи. Такъ, напримъръ, въ описаніяхъ Переяславскаго ужзда этой эпохи нъть никакихъ следовъ Закубежской волости, которая упоминается еще какъ существующая въ 1609—1610 гг.²). Въ томъ же утздт въ описаніяхъ 20-хъ годовъ упоминаются запуствешіе станы Жданогорскій и Опалевъ, которые уже совершенно отсутствують въ переписныхъ книгахъ 1678 г. Точно такая же участь постигаетъ пустые по книгамъ 20-30-хъ годовъ Бибиковъ станъ Московскаго уфада, Славецкую волость Владимирского увзда, губы Полону и Червицкую Новоторжскаго увзда, волость Озерцу Ржевскаго увзда, Лошинскій станъ Бѣжецкаго уѣзда³). Съ другой с ороны продолжалось и сліяніе двухъ и более становъ и волостей въ одно целое. Въ Московскомъ уезде слились самостоятельные до XVII стольтія станы Шеренскій и Объезжій или Отъѣзжій; во Владимирскомъ уѣздѣ — волость Шатурская и станы Сенегъ и Пырковъ, а также волости Муромское сельцо и Гостиловская. Особенно последовательно шло сліяніе становъ и волостей въ Тверскомъ уфздф: 13 самостоятельныхъ становъ и волостей, на которые этоть увздъ делился книгами XVI столетія, сливаются всего въ 64). Подобное сліяніе могло обусловливаться весьма различными причинами; на этотъ процессъ могла оказывать свое вліяніе и перестановка въ разм'ященів

¹⁾ См. приложеніе.

²⁾ Доп. къ Ак. И І, № 159.

в) О всёхъ с яхъ мёстностяхъ см. приложеніе; о губахъ Полонё и Червицкой, — А. М. Ю., п. к. 834, лл. 650—728.

⁴⁾ Объ этихъ мѣстностяхъ см. приложеніе; о Тверскомъ уѣздѣ, кромѣ того, Лаппо, Тверской уѣздъ въ XVI в.

населенія, вызванная смутнымъ временемъ; иногда, однако, это совершалось по соображеніямъ мѣстнаго удобства, когда, напр., двѣ смежныя мѣстности не поддавались точному разграниченію или когда эти мѣстности были чрезполосными. Такъ случилось разъ въ Костромскомъ уѣздѣ во время работы писцовъ 1684—1686 гг.: "да по писцовымъ же книгамъ князъ Василья Волконскаго написана волость Баранья Лука въ Сущовъ стану въ разныхъ мѣстѣхъ, а по нонѣшнему письму и межеванью та волость Баранья Лука написана въ Сущовъ станъ, для того, что становой межи учинить было нельзя"1).

Сліявіе становъ, какъ послѣдствіе выясненной писцомъ невозможности ихъ разграничить, приводить насъ къ общему вопросу объ установленіи становыхъ межъ мѣстными жителями и агентами княжеской и царской власти.

Среди нисцовыхъ книгъ XVI стольтія, среди еще большаго количества сохранившихся отъ нихъ выписей и, наконецъ, между многочисленными извъстіями о производившихся въ эту эпоху описаніяхъ встръчаются не мало указаній на "разведеніе межъ", т.-е. на размежеваніе селеній, крупныхъ владъльческихъ и дворцовыхъ имъній и т. д.; среди такихъ размежеваній, несомнънно, были также случаи опредъленія становыхъ межъ, хотя едва ли возможно опредъленно отвътить на вопросъ, что и сколько было сдълано въ XVI стольтіи для размежеванія однихъ становъ отъ другихъ 2).

Во всякомъ случав, даже въ ближайшихъ къ столицв мвстностяхъ границы становъ и волостей далеко не были установлены въ концв XVI ввка. Чтобы убвдиться въ этомъ, достаточно просмотрвть, напр., писцовую книгу Московскаго увзда Т. Хлонова 1584—1586 годовъ въ эпоху смутъ, наступившую вмвств съ новымъ столвтіемъ, никакихъ успвховъ въ двлв размежеванія становъ и волостей ожидать было нельзя. Въ описаніяхъ 20—30-хъ годовъ безпрестанно встрвчаются случаи въ родв следующихъ: въ Переяславскомъ увздв была жалованная вотчина Белянина Бирюкина, которую писцы записали въ Новосельскій станъ, тогда какъ по жалованной

¹⁾ А. М. Ю., п. к. 219, л. 1548.

У Извѣстія о межеваніи въ XVI столѣтіи см. въ спискѣ писц. книгъ XVI столѣтія у Милюкова, въ "Спорныхъ вопросахъ" (приложеніе), а также у Неволина, въ "Успѣхахъ госуд. межеванья" Собр. соч., т. VI, страв. 453—474.

Писц. книги М. Г., І, стран. 96—277.

грамоть она значилась въ Замыцкомъ¹). Въ Дмитровскомъ увздъ с. Савельево, числившееся ранве въ Ижевскомъ стану, очутилось въ Мушковскомъ; неясны были и границы между другими станами, напр. между Берендвевскимъ и Каменскимъ²).

Такое положение вещей представляло не мало неудобствъ для правительства, хотя бы потому, что приписка селеній то къ одному стану, то къ другому, могла дать возможность плательщикамъ уклонаться отъ несенія тягла въ обоихъ. Естественно, следовательно, что уже на писцовъ первой половины XVII стольтія въ числъ другихъ задачь было возлагаемо размежеваніе административныхъ деленій усядовъ. Прежде всего это должно было коснуться такихъ земель, которыя, будучи приписаны къ одному стану, были расположены посреди другого: писцамъ нагорной половины Костромского утзда пришлось переписать помъщичье сельцо Малышево изъ Вятскаго стана въ Дмитровцевъ для того, что стало межъ земель Дмитровцева стану "3). При этомъ писцы, видимо, старались исправлять укоренившіяся ошибки и возстановляли исконный, старенный порядокъ вещей: въ Ростовскомъ увздв "Непеино помъстье Сумарокова, с. Высокое по дозорнымъ книгамъ Оедора Игнатьева и Сем. Бартенева писано въ Верхоусецкомъ стану, а по новому письму и мъръ и по сказкъ старожильцевъ и по старой выписи Влад. Пивова да подъячаго Казарина Приклонскаго 95 году написали въ Богородскомъ стану" 4). Довольно много въ дълъ размежеванія становъ потрудились и писцы Владимирскаго увзда 1637—1643 гг.; въ ихъ книгахъ находимъ описанія межъ патріаршей волости Баглачевской, волости Сенежской и нѣкоторыхъ другихъ⁵). Къ 1648—1649 гг. относится попытка общаго межеванія Костромского убзда, произведенная И. С. Языковымъ и подъячимъ Г. Богдановымъ 6). Колоссальныя задачи, возложенныя на писцовъ первой половины XVII стольтія, были, мы уже видели, слишкомъ тяжелы при техъ условіяхъ, какими фактически обставлено было дело описанія земель. Эти задачи были настолько не подъ силу исполнителямъ, что на практикъ не всегда достигались даже прямыя и ближайшія ціли работь.

¹⁾ А. М. Ю., п. к. 812, л. 316.

²⁾ А. М. Ю., п. к. 628, лл. 39, 211.

⁸) А. М. Ю., п. к. 977, л. 67.

⁴⁾ А. М. Ю., п. к. 840, л. 155.

⁵⁾ А. М. Ю., п. к. 12607, лл. 494—724.

⁶⁾ А. М. Ю., п. к. 213.

Понятно поэтому, что писцы 20-30-хъ годовъ не вполнъ справились съ второстепенной задачей, какой было проведение становыхъ межъ. То, что не было выполнено въ первую половину въка, предположено было окончить писцамъ 80-хъ годовъ. Я уже указаль выше на относящійся къ этому времени одинъ примъръ исправленія границъ между станами, приведшій въ Костромскомъ убзде къ исчезновенію целой волости. Приведу еще нъсколько случаевъ, освъщающихъ эту сторону дъятельности писцовъ. Въ писцовой книгъ Дмитровскаго увада Повельского стана неоднократно попадаются замічанія въ роді: следующихъ: "сельцо Семешково было Каменскаго стана, а ныне по навзду переписано въ Повельскій станъ"; "с. Ильинское... нынъ по наъзду въ Повельскомъ стану" 1). Установление становой межи большого Микулина стана въ Коломенскомъ увздъ, разбросаннаго и раздъленнаго на нъсколько отдъльныхъ участковъ, было поручено писцамъ 1685-1686 гг. Хрущову и Баранову, какъ это видно изъ приводимаго въ ихъ книгъ земельнаго дёла между причтомъ села Северскаго и двумя местными дворянами²). Довольно много указаній на проведеніе становыхъ межъ встръчаемъ въ книгахъ писцовъ, работавшихъ въ это время въ отдёльныхъ станахъ Московскаго уезда. Стольнику А. И. Безобразову, столь интересная переписка котораго съ приказными людьми его вотчинъ сохранилась до нашего времени, писалъ приказчикъ его подмосковной: "я холопъ твой... бродилъ къ писцу и выпись изъ писцовыхъ книгъ О. Пушкина, которую онъ оставилъ, показывалъ, а онъ мнъ сказалъ, что разводитъ становую межу, станг отг стану" 3)... Это была, повидимому, общая мъра, которую стремилось провести Московское правительство въ подмосковныхъ, по крайней мъръ, мъстностяхъ: "въ прошломъ 188 г... Великій Государь... указалъ... въ Московскомъ увзяв во всвхъ станахъ и въ волостяхъ быти писцамъ и учинити становую межу" 1). Намъ, однако, уже извъстно, насколько маль быль успъхъ всъхъ попытокъ хозяйственнаго описанія земель, произведенныхъ въ концъ изучаемой эпохи. Работы не были доведены до конца; не было, следовательно, вполне осуществлено и размежеваніе становъ. Можно думать, что не-

¹⁾ А. М. Ю., п. к. 127, лл. 302, 307; другіе примітры: лл. 348, 394, 454—455. (Николо-Півсношскій монастырь переписань изъ Каменскаго ст. въ Повельскій).

²⁾ А. М. Ю., п. к. 207, лл. 442-446.

³⁾ Временникъ О. И. и Др. Р., т. 21, письмо 10.

⁴⁾ А. М. Ю., п. к. 270, л. 460.

смотря на въковыя старанія правительства точно установить границы старинныхъ бытовыхъ дъленій русской земли, многія изъ этихъ дъленій перешли въ XVIII стольтіе съ такими же смутными, едва очерченными рубежами, какіе намъчались при ихъ образованіи въ эпоху заселенія Суздальскаго края рускими колонистами.

IV.

Надъ мъстными дъленіями, какое бы названіе они ни носили, были ли это станы, волости, или отдельные сельскіе дворцовые округа, называвшіеся по вмени главнаго селенія, возвышалось общее для всего государства административное дъленіе на убоды. Самый терминъ не требуеть особаго вниманія. Относительно него мы имбемъ два объясненія, одинаково заслуживающихъ доверія, хотя решительно высказаться въ пользу котораго-нибудь одного едва ли, по моему мнѣнію возможно¹). Изследуеный нами Замосковный край заключаль въ себъ отъ 35 до 40 увздовъ, смотря по тому, какъ и гдъ проводить его границы. Ближайшее знакомство съ отдельными увздами, входившими въ его составъ, показываетъ, что они возникали и слагались въ различное время и подъ вліяніемъ очень различныхъ обстоятельствъ; этимъ объясняются существенныя отличія въ ихъ разміврахъ и особенности въ ихъ географическомъ расположения). Въ общемъ, ограничиваясь Замосковнымъ краемъ, можно, какъ мнв кажется, установить следующіе нісколько типовъ увздовъ, основываясь на исторіи ихъ возникновенія.

Прежде всего, увздъ могъ быть пережиткомъ удвльной эпохи и представлять изъ себя старинное княженіе, не измвнившее своихъ границъ послв того, какъ вошло въ составъ владвній московскихъ великихъ князей. Такимъ, напримъръ, былъ, ввроятно, Юрьево-Польскій увздъ, очень небольшой по своимъ размврамъ, лежавшій между землями Ростовскими, Переяславскими, Суздальскими и великимъ княженіемъ Владимирскимъ. Составивъ удвлъ потомковъ сына Всеволода III,



¹⁾ В. О. Ключевскій, полагаєть, что увядомъ первоначально называлась мвстность по которой князь подила для сбора кормовъ и дани. (Литографир. курсъ терминологія русской исторіи). А. С. Лаппо-Данилевскій высказываєть мивніе, что увядь составляль; повидимому, то, что было упасано или запасано, примежевано къ извъстному центру (Организ. прям. обл., стр. 98).

Э) Подробности объ отдельных уездахъ, см. въ приложения.

Святослава, Юрьевъ съ тянувшими къ нему волостями перешель къ Москвъ около половины XIV стольтія, не сливаясь съ окружающими землями. Поздитанній Юрьевскій утадъ какъ нельзя лучше подходить къ представленію, которое можно составить себь о старинномъ Юрьевскомъ удъль. Другой примъръ такого же рода — Владимирскій увздъ, который, можетъбыть, впрочемъ, съ прибавленіемъ отпавшаго отъ него поздиже Гороховецкаго увзда, не превышавшаго размврами своими крупной волости, совпадалъ съ границами стариннаго великаго княженія Владимирскаго. Уделы, которые образовались изъ Владимиро-Суздальскаго княженія эпохи Всеволода III, составляли части наиболъе рано и густо заселенной мъстности, посившей названія "Поля" или "Ополья", и вст расположены были къ съверу отъ стольнаго города, группируясь около возникшихъ именно въ "Опольъ" городовъ. Съ выдъленіемъ этихъ удъловъ, въ составъ великаго княженія осталось все среднее и нижнее теченіе Клязьмы до впаденія ея въ Оку, а также мало населенныя, мало плодородныя и никакого, повидимому, князя не интересовавшія лісныя волости, расположенныя по Владимиро-Рязанскому рубежу. Всв эти земли въ XIII и XIV въкахъ переходили отъ одного князя другому вм'вств съ оставленнымъ стольнымъ городомъ. Ими, въроятиъе всего, благословилъ Дмитрій Донской своего сына какъ вотчиною, санкціонировавъ, такимъ образомъ, принадлежность земель великаго княженія къ владініямъ московскихъ великихъ князей. Таково же, кажется, было происхождение Ярославскаго и Ростовскаго убздовъ и, наконецъ, убздовъ Тверского и Кашинскаго, образовавшихся изъ соответственныхъ великихъ и удёльныхъ княженій.

Другимъ типомъ увзда быль увздь, возникшій изъ удвла, если можно такъ выразиться, вторичной формаціи — изъ поздняго удвла боковыхъ вётвей Московскаго дома. Сюда можно отнести увзды, расположенные къ западу и свверу отъ столицы. Такимъ, напримъръ, былъ увздъ Верейскій, сложившійся въ первой половинъ XVI въка изъ собственно Верейскихъ и Вышегородскихъ земель, находившихся въ составъ удвла князя Андрея Ивановича Старицкаго, а позднъе его сына Владимира. Такъ же, надо думать, составился Волоколамскій увздъ, образовавшійся, насколько можно судить по духовной князя Өедора Борисовича 1513 г., изъ владъній послѣдняго удѣльнаго князя Волоцкаго. Къ этой же категоріи можно

отнести увздъ Боровскій, который образовался изъ обломковъ удвла князя Владимира Андреевича Серпуховского, раздробившагося между его наследниками. Наконецъ, при аналогичныхъ условіяхъ сложились, повидимому, такіе увзды, какъ Дмитровскій и Звенигородскій, территорія которыхъ составилась изъ удвловъ младшихъ сыновей Ивана III. Предположительно то же можно сказать и объ отдаленныхъ сверо-восточныхъ Замосковныхъ увздахъ: Костромскомъ, Галицкомъ, Вологодскомъ, составлявшихъ очень раннія пріобретенія московскихъ князей.

Третьимъ типомъ увзда была пограничная область, составившаяся изъ земель, бывшихъ въ извъстное время предметомъ борьбы нескольких соседних княженій. Типичным примеромъ этого болве редкаго, нежели другіе, типа быль Бежецкій верхъ — убздъ, тянувшій къ гор. Бъжецку или, какъ онъ въ то время назывался, Городецку. Расположенный между Новгородскими владеніями — Бежецкой пятиной и мелкими волостями, расположенными по ея границамъ, съ одной стороны, землями Тверскими съ другой, и раннимъ примысломъ московскихъ князей — Угличемъ съ третьей, Бъжецкій верхъ нъкоторое время составляль предметь борьбы между тремя составни; оставшись, въ концъ концовъ, за Москвою и входя въ составъ удъльныхъ владъній сначала брата Ивана III, Андрея Большого Васильевича, а поздиве его сына Семена, Бъжецкій верхъ окончательно вошель въ составъ общегосударственныхъ земель въ первой половинѣ XVI столѣтія. Въ это время, вѣроятно, сформировалась и самая территорія убода, причемъ къ землямъ собственно Бъжецкаго верха присоединены были также старинныя Новгородскія волости — Егна, Мелеча и др.

Четвертый типъ, представителемъ котораго былъ одинъ лишь Новоторжскій увздъ, является Новгородская волость, цёликомъ образовавшая увздъ Московскаго государства.

Пятымъ типомъ можно счесть увзды, образовавшіеся вслѣдствіе административныхъ мѣропріятій Московскаго правительства уже въ болѣе позднее время. Въ Замосковномъ краѣ этотъ типъ имѣетъ также только одного представителя въ уѣздѣ Устюжны Желѣзопольской, окончательно сложившемся только во второй половинѣ XVII столѣтія. Насколько можно проникнуть въ глубь вѣковъ, Устюжна Желѣзопольская, основанная въ XIV столѣтіи при впаденіи рѣчки Ижины въ Мологу, составляла московское владѣніе, тянувшее къ городу Угличу и его уѣзду, несмотря на то, что была отдѣлена отъ земель Углиц-

каго увзда цвлымъ рядомъ врвзавшихся клиномъ волостей Ярославскихъ и Бъжецкихъ. Отдаленность отъ Углича этой части увзда, даже не связанной съ нимъ непрерывной территоріей, и наличность особаго центра, который могъ сдълаться главнымъ городомъ увзда, и были, въроятно, причиною обособленія стверныхъ становъ и волостей увзда, которые въ книгахъ Сев. Давыдова 1620-хъ годовъ и въ переписныхъ книгахъ 1646 г. заносятся уже въ особую категорію. Окончательное выдъленіе этихъ становъ въ самостоятельную административную единицу последовало въ 1685 году, когда великіе государи указали и бояре приговорили все эти волости написать Устюжскимъ увздомъ и приписать къ Устюжнъ Железопольской "для того, что въ переписныхъ книгахъ 154 и по указу 189 году, каковъ присланъ изъ стрелецкаго приказу, тъ станы написаны именно Устюжскимъ увздомъ "1).

Къ последнему типу увадовъ следуетъ отнести два: Московскій и Коломенскій. Эти оба увада сложились не совсёмъ схожимъ съ другими увадами порядкомъ. Коломна съ большею частью тянувшихъ къ ней волостей всегда оставалась во владеніи старшаго князя Московскаго дома. Изъ этихъ волостей и сложился постепенно целый увадъ, причемъ граница его съ Московскимъ определялась, вероятите всего, топографической близостью волостей къ тому или другому городу. Увадъ Московскій составился изъ ближайшихъ къ стольному городу волостей и отдельныхъ селъ, раздававшихся обыкновенно порознь всёмъ наследникамъ московскаго великаго княженія. Къ этимъ селамъ и волостямъ присоединены были позднее некоторыя мёстности, входившія когда-то въ составъ соседнихъ удельныхъ княжествъ, напр. Боровского и Серпуховского.

Различіемъ въ условіяхъ происхожденія утадовъ опредтляются въ значительной степени и ихъ неравные размтры и неравномтрное количество мелкихъ дтленій, входившихъ въ составъ ихъ. Рядомъ, напримтръ, съ огромнымъ Московскимъ утадомъ, сложившимся изъ 56 подмосковныхъ становъ и волостей, не считая нткоторыхъ отдтленыхъ мелкихъ сельскихъ округовъ, тянувшихъ къ дворцовымъ селамъ, лежалъ очень маленькій по размтрамъ Звенигородскій утадъ, сложившійся изъ мелкаго удтла младшихъ князей Московскаго дома.

Изъ обширнаго Суздальскаго увзда выдвлились небольшія части, изъ которыхъ иныя составляли мелкіе удвлы Суздальско-

¹) II. C. 3., II, № 1150.

Нижегородскаго великаго княженія, иныя, можетъ-быть, сложились уже въ московское время; изъ этихъ обломковъ, заключавшихъ въ себъ отъ 2 до 5 становъ и волостей, составились уъзды. Шуйскій и Кинешемскій. Такимъ же обломкомъ представлялся Клинскій уъздъ, выдълившійся еще въ раннее время изъ состава земель великаго княженія Тверского и первоначально, — единственный въ своемъ родъ случай, — вовсе лишенный волостныхъ и становыхъ подраздъленій.

Между увздомъ, какъ крупной административной единицей, съ одной стороны, и волостью или станомъ, съ другой, существовали, хотя и не вездъ, промежуточныя дъленія очень различныхъ названій и значенія. Н'вкоторыя изъ такихъ д'вленій половины, трети и четверти, уже отмъчены въ литературъ 1) и потому намъ неть нужды вновь перечислять ихъ. Замечу лишь, что разделенія на трети и четверти въ Замосковныхъ уездахъ не было, а деленіе на "половины" встречалось почти всегда въ трхъ случаяхъ, когда увздъ пересвиался какою-нибудь значительной рекой, которая и делила его пополамъ. Такъ было въ увздахъ Ярославскомъ и Костромскомъ, раздъленныхъ Волгой, а также въ увздв Ржевскомъ, гдв обв половины или стороны, разделенныя верхнимъ теченіемъ Волги и озерами, столь обильными у ея истоковъ, сохраняли въ теченіе всего XVII стольтія названія сторонь князей Дмитрія Ивановича и Өеодора Борисовича²), указывая этимъ на начало XVI стольтія, когда часть Ржевскаго убзда входила въ составъ Волоцкаго удъла, а другая досталась третьему сыну Ивана III — Дмитрію. На двъ половины распадался и уъздъ Зубцовскій, тою же верхнею Волгою разделенный на Московскую и Ржевскую половины; наконецъ, на двъ же половины⁸) дълился Москвою-ръкою и столичный убздъ). Кромъ, однако, подобныхъ дъленій увздовъ, самое название которыхъ указываеть на то, что они составляють дроби извъстнаго цълаго, существовали и другія, на которыя мнъ представляется нелишнимъ здъсь указать, хотя по существу дъла эти дъленія часто носили только временный или случайный характеръ.

Очень большіе по разм'трамъ и разбросанные на далекія пространства утзды Костромской и Галицкій не представляли

¹⁾ Лаппо-Данилевскій, Организація прямого обложенія, стран. 99.

²⁾ А. М. Ю., п. к. 833, 834.

³⁾ А. М. Ю., п. к. 150.

⁴⁾ См. выше, стран. 8.

одного административнаго цълаго. На ряду съ главнымъ гороувзда тамъ возникли и существовали также другіе небольшіе мъстные центры-пригороды. Такими были въ Костромскомъ уезде Буй, Судиславъ, Любимъ, Кадый, въ Галицкомъ — Чухлома, Пареентьевъ, Судай, Кологривъ. Ближайшія къ этимъ пригородамъ мъстности находились въ болъе тъсныхъ отношеніяхъ къ нимъ и составляли вмфстф съ ними ихъ осаду, въ чемъ, быть можетъ, можно видеть отголосокъ перваго времени разселенія русскихъ колонистовъ, или же носили названіе "приписи", указывающее на изв'єстныя административныя связи между волостями и пригородами. Позднев, къ концу XVII столетія, некоторые изъ этихъ пригородовъ съ ихъ осадами выдълились даже въ особые самостоятельные увады; въ пригородахъ, напр. въ Судав и Кологривв, въ 80-хъ годахъ столътія упоминаются особые, независимые отъ Галича воеводы 1).

Выдъленіе въ самостоятельныя административныя единицы встрічается и въ дворцовыхъ волостяхъ. Строго говоря, внутреннее управленіе посліднихъ, при подчиненіи ихъ особому приказному человіску, назначаемому изъ дворцовыхъ приказовъ, было совершенно почти независимо отъ містныхъ воеводъ. Однако, бывали случаи, когда во главі особенно значительныхъ дворцовыхъ волостей становились, совершенно, видимо, самостоятельные воеводы. Такъ было, напр., въ дворцовыхъ корельскихъ волостяхъ Ярославскаго и Біжецкаго убздовъ, которыя, въ конці XVII столітія представляли особую административную единицу, выкроенную изъ территоріи двухъ уіздовъ у), или же въ дворцовыхъ волостяхъ Суздальскаго уізда, изъ которыхъ иныя, напр. Дунилово, иміли особыхъ воеводъ з). То же явленіе наблюдалось во второй половині візка въ Толоконцевской и Заузольской волостяхъ Балахнинскаго уізда з).

Наконецъ, встрѣчаемъ еще одинъ случай своеобразной группировки становъ и волостей. По причинамъ, не всегда для насъ вполнѣ яснымъ, но, вѣроятнѣе всего, для большаго удобства управленія и для уравненія территоріи смежныхъ уѣздовъ, волости или станы отписывались иногда отъ того уѣзда, къ ко-

¹) А. М. Ю., Столбецъ Разр. приказа Новгор. стола № 322, лл. 82, 83; Оп. Д. и Бум., А. М. Ю., т. XII, стран. 138.

²⁾ А. М. Ю., Столб. Разр. прик. Моск. стола № 717, л. 58.

³⁾ Гарелинъ, Акты Шун, № 159.

⁴⁾ А. М. Ю., Столб. Разр. прик. Моск. стола № 934, л. 81.

торому тянули изстари, и присоединялись къ сосѣднему, не теряя вполнѣ связи съ тѣмъ къ которому принадлежали ранѣе. "Приписанные" къ уѣзду, но не вполнѣ слитые съ нимъ, такіе станы и волости сохраняли за собою названіе "приписи" къ уѣзду. Типичнымъ случаемъ этого рода было довольно долговременное присоединеніе Боголюбовскаго и Опольскаго становъ Владимирскаго уѣзда къ уѣзду Юрьево-Польскому, что, вѣроятно, было вызвано желаніемъ правительства нѣсколько равномѣрнѣе распредѣлить земли между громаднымъ Владимирскимъ и очень пебольшимъ Юрьевскимъ уѣздами. Во время описанія князя Шехонскаго въ 30-хъ и 40-хъ годахъ эти два стана всегда называются "Юрьевской приписью", а иногда даже прямо относятся къ послѣднему уѣзду¹). Когда произошла эта приписка, точно установить нельзя, хотя достовѣрно можно сказать, что такъ было уже въ 20-хъ годахъ XVII столѣтія²).

Въ концъ стольтія было вновь возстановлено старинное историческое распределение земель между Юрьевскимъ и Владимирскимъ увздами. Документь, сообщающій объ этомъ факть, знакомить насъ и съ тъмъ, какъ происходило перечисление земель изъ одного убзда въ другой. "Въ 191 году (1683), іюня въ 30 числів по указу великихъ государей... по заручному челобитью Владимирскихъ вотчинниковъ Володимерскаго увзду Юрьевскіе приписи Опольской и Боголюбовскій станы для близости вельно въдать къ Володимерю попрежнему, а въ Юрьевъ тъхъ становъ ни въ какихъ дълъхъ въдать не вельно, и о томъ ихъ великихъ государей указъ въ Володимерь и въ Юрьевъ къ воеводамъ изъ Розряду посланъ. И какъ къ тебъ (думному дьяку О. Л. Шакловитому) ся наша великихъ государей грамота придеть и ты бъ въ Володимерской увздъ въ Опольскій и въ Боголюбскій станы въ села и въ деревни послалъ Владимирскіе приказные избы подъячихъ, а съ ними стръльцовъ и пушкарей, сколько человъкъ пригоже и велълъ имъ техъ становъ помещикомъ и вотчинникомъ и ихъ и монастырскихъ вотчинъ прикащикомъ и старостомъ и крестьяномъ нашъ великихъ государей указъ сказать всемъ вслухъ, что по нашему великихъ государей указу вельно ихъ судомъ и расправой и во всякихъ делехъ... ведать "3).



¹⁾ А. М. Ю., кн. 12609 и 12610; см. п. к. 12609, д. 145.

²⁾ А. М. Ю., Г. К. Э. по Владимиру, № 123/1900.

A. М. Ю., Столб. Разр. прик. Моск. стола № 651, дл. 290 и 368.

Мить остается разсмотреть последній изъ вопросовъ, относящихся до деленія изследуемаго края на уезды: я имею въ виду точное ихъ разграниченіе. Хотя нікоторыя общія черты этого процесса уже отмъчены въ литературъ 1), тъмъ не менъе къ тому, что уже извъстно, возможно прибавить еще нъсколько новыхъ черть. Если, говоря о первоначальныхъ границахъ становъ и волостей, приходилось уже указывать на ихъ полную неопредъленность, то, конечно, то же слъдуетъ прежде всего отмътить касательно становыхъ межъ. Шаткость и неопредъленность границъ, едва обозначенныхъ урочищами, извъстными лишь мъстнымъ жителямъ, замъчается даже въ очень позднее, сравнительно, время. Въ описаніяхъ XVI столетія и даже въ книгахъ первой половины XVII века не редкость, напримерь, встретить известие, что местность переходить изъ увзда въ увздъ или же сразу причисляется къ двумъ и даже тремъ смежнымъ увздамъ. Въ такомъ состояніи находились многія селенія Московско-Переяславскаго рубежа²). Село Петровское, вотчина Тронцко-Сергіева монастыря, разомъ находилось въ увздахъ Рузскомъ, Дмитровскомъ и Московскомъ³). Среди селеній волости Владимирскаго увада— Тарутцкаго острова, встрѣчается вдругъ деревня Рязанскаго увзда4) и т. д. Даже очень значительныя по площади мъстпости не сразу прочно примыкають къ извъстному убзду. Такъ, напр., волость Хотунская, въ XVII стольтіи всегда признававшаяся Московской, причислялась во второй половинъ XVI въка къ Коломенскимъ землямъ 5). Большой неопредъленностью отличался также Новгородско-Тверской рубежь 6). Неудобства, вытекавшія изъ подобнаго порядка вещей, понятны сами собою. Поэтому еще очень рано замъчаются попытки правительства точно провести границы, отделявшія одинъ уездъ отъ другого. Въ 1504 г. было произведено обмежевание границъ Звенигородскаго, Рузскаго, Дмитровскаго и Кашинскаго увздовъ, доставшихся въ удвлъ второму сыну Ивана III — Юрію; такимъ образомъ, были установлены: рубежъ Кашинско-Ростовскій, границы уділа Юрія Ивановича и Переяславскихъ

¹⁾ Лаппо-Данилевскій, Организація прям. обложенія, 98.

²) Писд. кн. М. Г., I, 1, стран. 79, 810; А. М. Ю., п. к. 260, лл. 170, 171.

³) Писц. кв. М. Г., I, 1, 62.

⁴⁾ А. М. Ю., п. к. 12604, л. 1746.

⁵⁾ Писп. кв. М. Г., I, 1, стран. 610, 611; А. М. Ю., переп. к. 9809.

⁶⁾ Овсянниковъ, О Новгородско-Тверскомъ рубежъ. Тверь 1903.

земель, рубежъ Звенигорода и Вышгорода Верейскаго, рубежъ Звенигородско-Московскій, Дмитрово-Клинскій, Рузско-Можайскій и т. д. 1) Работы въ этомъ направленіи продолжались и позднѣе; въ 1584 г. быль обмежеванъ писцами Л. Новосильцовымъ съ товарищи Гороховецкій уѣздъ, причемъ сравненіе проведенныхъ ими границъ съ теперешними границами этого уѣзда убѣждаетъ въ ихъ совпаденіи на значительномъ протяженіи 2).

Всѣ приведенные примѣры относятся къ эпохѣ, предшествовавшей избранной для изученія, но ими, конечно, не исчернываются попытки, сдѣланныя правительствомъ въ этомъ направленіи.

Можно съ достовърностью сказать, что работы по установленію междуувздныхъ границъ продолжали производиться и въ XVII стольтіи. Были ли эти работы доведены до конца? Едва ли на такой вопросъ можно ответить утвердительно. Результаты попытокъ валового письма и межеванья 80-хъ годовъ далеко не соотвътствовали надеждамъ правительства. А между тъмъ, навърно, къ этому времени были проведены еще не всъ междуувадныя границы даже въ предвлахъ старинныхъ государственныхъ областей, входившихъ въ составъ Замосковнаго края. Какъ производились работы, и что оказывало иногда вліяніе на опредъление увздной границы во второй половинъ XVII въка, можно судить изъ того, что въ 1686 г. бояринъ кн. И. Б. Репнинъ просилъ переписать его вотчину изъ Коломенскаго уфада въ Каширскій изъ-за притесненій, чинимыхъ Коломенскимъ воеводой Щепотьевымъ его, Репнипа, крестьянамъ³). Какъ бы то ни было, можно думать, что увздныя грани перешли въ XVIII столътіе въ такомъ же не вполнъ установленномъ и неопределенномъ виде, какъ рубежи становъ и волостей.

Исторія стариннаго русскаго административнаго діленія въ XVIII столітій въ общихъ чертахъ извітетна. Частыя и разнообразныя административныя реформы Петра дали случай этому діленію обнаружить чрезвычайную силу, живучесть и способность приспособляться во всякимъ иностраннымъ новшествамъ, преодолівать всіт новыя формы и чужеземныя названія, которыя такъ педро сыпались и такъ часто мітнялись въ первую четверть XVIII столітія. Уіздъ пересилиль и "долю" и "дис-

Digitized by Google

¹) Соб. Г. Г. и Д., І, №№ 137—141.

²⁾ А. М. Ю., п. к. 625, лл. 262—286.

³⁾ А. М. Ю., Столбецъ Разр. прик. Моск. стола № 189, лл. 108—111.

триктъ", а станъ и волость, какъ самыя древнія бытовыя и всему народу извъстныя дъленія, пережили благополучно всю эпоху преобразованій. И тъ и другіе просуществовали до губернской реформы Екатерины ІІ, когда, наконецъ, уступили мъсто административнымъ дъленіямъ, существующимъ до нашего времени.

Изучение территорін Замосковнаго края позволяєть сділать

слъдующія заключенія.

Эта территорія представляла довольно опредѣленное пространство, приблизительно, совпадавінее съ предѣлами древней Ростово-Суздальской земли и расположенное, слѣдовательно, почти цѣликомъ въ бассейнѣ верхней Волги и лѣвыхъ притоковъ Оки.

Ознакомленіе съ историческими судьбами этого края, съ одной стороны, и съ его природными условіями, съ другой, заставляють признать, что въ образованіи Замосковнаго края, какъ извѣстнаго цѣлаго среди другихъ земель Московскаго царства, первыя имѣли безусловно преобладающее значеніе надъ вторыми.

Болъе равномърное взаимодъйствие оказали природныя и историческія условія на образованіе мелкихъ областныхъ дъленій изследуемаго края. Двигаясь при своемъ разселеніи въ XII-XVI въкахъ преимущественно по ръкамъ, населеніе осъдало по ихъ берегамъ: историческій процессъ и естественные пути сообщенія нам'вчали границы первоначальной волости или первоначальнаго сельскаго округа, который потомъ разростался въ цёлую волость, связанную общимъ происхожденіемъ, общимъ землевладъніемъ или, чаще всего, общими повинностями и объединенную общей выборной организаціей. Съ теченіемъ времени старинная волостная община стала уступать мъсто стану, который въ топографическомъ отношении совпадалъ, большею частью, съ прежней волостью, но быль уже лишень единой общей организаціи, уступившей мізсто механическому соединенію частновладівльческих видній, являвшемуся единымъ цълымъ только въ дълъ разверстки правительственнаго податного оклада.

Историческія условія снова пріобрѣтають первенство, когда дѣло заходить объ образованіи крупнаго областного дѣленія; уѣзда. Уѣздъ, слагался очень различными путями, но нигдѣ, кажется, природныя условія не имѣють большаго значенія. Преобладаеть наслѣдіе удѣльной эпохи, такъ какъ чаще всего уѣздъ это — древнее княженіе или, по крайней мѣрѣ, часть или

обломовъ его. Немногія исключенія изъ этого правила ставять насъ лицомъ въ лицу опять-таки не съ природными условіями, кавъ факторами созданія увзда, а съ административными распоряженіями правительства.

Какъ увздъ, такъ и мелкія деленія не представляли чеголибо прочно и навсегда установившагося. Тамъ и здесь замечаются промежуточныя соединенія, правда, чаще всего очень шаткія и неопределенныя. По отношенію къ мелкимъ деленіямъ не могла установиться и однообразная терминологія: волость, станъ— это только наиболе распространенныя названія, на ряду съ которыми встречались и другія, имъ равнозначащія. Наконецъ, долго оставались не вполне определенными и становыя и уездныя межи, несмотря на старанія, какія въ этомъ направленіи были заметны съ очень ранняго времени.

Въ общемъ, ко времени реформъ, старинное областное дѣленіе Замосковнаго края, а можно, думается мнѣ, сказать, и шире — областное дѣленіе всего Московскаго государства, носить на себѣ всѣ признаки долгаго и постепеннаго процесса развитія, — процесса, въ которомъ почти не было мѣста для сознательной направляющей дѣятельности государственной власти, а все почти обусловливалось неуловимыми чертами вліянія мѣстной исторической жизни и иногда мѣстныхъ природныхъ условій. Съ этими чертами дожило областное дѣленіе Замосковнаго края до того момента, когда страна вступила въ новую фазу своей исторіи и когда самое Замосковье утратило свое многовѣковое значеніе среди другихъ областей русской земли.

ГЛАВА ТРЕТЬЯ.

Вліяніе смутнаго времени.

I.

Когда избранный царь Михаилъ "съ гитвомъ и плачемъ" отказывался передъ депутатами земскаго собора отъ тяжелой чести быть государемъ разореннаго Московскаго царства, предълъ опустошеній, нанесенныхъ странъ смутнымъ временемъ, еще не быль достигнуть. Кризись политическій, кризись національный благополучно оканчивались; кризись экономическій, открывшійся задолго до смуты, въ значительной мірть ее подготовившій, быль еще далекь оть своего завершенія. Хорошо извъстны тъ тяжелыя задачи, которыя легли на новое правительство въ его усиліяхъ водворить порядокъ во взволнованной и истощенной странъ. Не говоря уже объ южныхъ окраинахъ и объ областяхъ, занятыхъ и разоряемыхъ поляками и шведами, старый историческій центръ государства — Замосковные города и увзды, разоренію которыхъ положили начало въ 1607—1609 гг. тушинскія шайки¹), находился почти весь въ рукахъ хозяйничавшихъ и тамъ, и даже дале, въ северныхъ поморскихъ убздахъ, воровскихъ скопищъ всякаго состава и происхожденія.

"Пишуть къ Государю царю и Великому Князю Михаилу Өеодоровичу всея Русіи изъ замосковныхъ и изъ поморскихъ городовъ воеводы и приказные люди, что собрався пришли въ замосковные и поморскіе городы воры казаки многіе люди и въ увздахъ по селамъ и по деревнямъ и по дорогамъ дворянъ и двтей боярскихъ и гостей и торговыхъ и увздныхъ всякихъ людей, гдѣ кого найдутъ, побивають до смерти и животы грабятъ и села и деревни жгутъ и собрався къ городомъ приступаютъ

¹⁾ Объ этомъ подробно у С. Ө. Платонова, "Очерки по исторіи, Смуты", гл. IV.

и къ Москвъ ни съ чъмъ не пропущають и тъсноту Московскому государству чинять великую 41). Таково обычное содержапіе воеводскихъ донесеній въ первые годы новаго царствованія, свидетельствующихъ о непрерывно продолжавшихся грабежахъ и насиліяхъ выходцевъ изъ Литовско-Польскаго государства, бродячей вольницы далекой южной окраины и, наконецъ, русскихъ "воровъ" мъстнаго происхожденія. С. М. Соловьева изложена фактическая сторона набытовъ главявишихъ разбойничьихъ шаекъ въ десятые годы XVII ввка²). Въ дополнение тому, что находимъ въ "Истории России съ древивишихъ временъ", можно прибавить ивсколько черть, рисующихъ характеръ и отчасти размеры опустошеній замосковныхъ увздовъ, какъ эти опустошенія представлялись дозорщикамъ и писцамъ первыхъ лътъ правленія новаго царя и мъстнымъ людямъ, прибъгавшимъ къ нему съ челобитными. Въ Вологодскомъ увздв оставалось особенно памятнымъ казачье разоренье 1613—1615 гг. 3). Изъ челобитной монаха Вологодскаго Песоцкаго монастыря Иринарка видно, что литовскіе люди приходили "не въ одинъ поемъ" и въ 1615 г. стояли подъ Вологдой 18 недель, разоряя весь край 1). Въ соседнемъ, Костромскомъ увздв не менве сильное впечатление оставили, литовское разоренье и русскихъ людей война 1616 г. 5). Въ 1612 г. нгуменья Суздальскаго Покровскаго монастыря жаловалась, что "грехъ нашихъ ради монастырскія вотчинки въ Суздальскомъ убзде въ Опольскихъ местахъ... оть польскихъ и отъ литовскихъ людей и отъ казаковъ разорены и крестьяне постчены и перемучены. И въ монастырскихъ вотчинахъ монастырскій хлібов ржаной и яровой вывозили и притравили и оть монастырскаго хлеба ничего не оставили 6. "Дъялось, государь, въ нынъшнемъ 127 году передъ Покровомъ, шли черкасы и крестьянъ многихъ посъкли въ Ярополческой волости, а после черкась на Сергіеву память пришли въ волость Ярополчь казаки и стали, Государь, нашего князя Өедора Ивановича въ Ярополческой волости, въ Вязни-

Замоскоеный край ез XVII епкп.

¹⁾ Разрядныя книги, изд. II отд. собств. Е. И. В. канцеляріи; І, стран. 1.

²) Томъ IX, гл. 1 и 2.

 $^{^3}$) Вологодскія вниги 20-хъ годовъ. А. М. Ю., п. к. 62, 63, 64, 65, 66 и 70 — во меогихъ мѣстахъ.

¹) А. И., II., № 66.

⁵) А. М. Ю., п. к. 498, дл. 103—233.

б) Тихоправовъ, Владимирскій сборникъ, стран. 135.

ковской слободкѣ станомъ, и тѣ люди крестьяня князя Д. М. Пожарскаго да Муромскихъ и Гороховскихъ дѣтей боярскихъ люди, крестьяня и Стародубовскіе мужики, сложились съ тѣми казакими да... Ярополческую волость разорили 1. Подъ Устюжной-Желѣзопольской такъ же, какъ и въ Бѣжецкомъ Верху, мѣстность была сильно разорена еще въ 1608—1609 гг. 1. Въ Понизовой волости Устюженскаго уѣзда, по дозору, произведенному въ 1615 г. воеводою Уросовымъ, пашня существовала лишь въ 4 деревняхъ изъ 12, да и то въ самыхъ незначительныхъ размѣрахъ 1. Въ Бѣжецкомъ и Устюженскомъ уѣздахъ воровскія шайки засѣли, повидимому, особенно прочно, быть можетъ, потому, что къ Москвѣ ихъ долгое время не пускали правительственныя ополченія, сосредоточенныя въ 1614 и 1615 гг. около Ярославля и Кашина 1. Что воровскія шайки верхняго Поволжья состояли далеко не изъ однихъ южныхъ казаковъ и

¹⁾ Челобитная крестьянъ князя Мстиславскаго. Гарелика, Акты Шун, № 15.

²⁾ А. М. Ю., п. к. 902, л. 323.

³⁾ A. 20 IO. B., II, № 128.

⁴⁾ Солосьест, изд. тов. общ. польз., II, стран. 1602—1604. Нѣсколько характерныхъ чертъ, показывающихъ, какъ отражалось хозяйничаніе польскихъ и казачыхъ шаекъ на жизни уѣзда, находимъ въ расходной книгѣ небольшого Краснохолискаго Антоніева монастыря, находившагося въ Бѣжецкомъ Верху, недалеко отъ границъ Устюженскаго и Углицкаго уѣздовъ:

³ декабря 1608 года: "вздили на Городецко къ панамъ съ кормомъ в выправили у нихъ бережальную грамоту".

¹ января 1609 года: "дано воеводъ пану Миколаю Косаковскому да рохмистру Ивану 20 рублевъ дли обереганія, какъ шли подъ Устюжну".

⁶⁻го января: данъ пану Павлу рубль для обереганья, какъ вхалъ подъ Устюжну".

⁹⁻го января: "дано по игуменскому Кириллову приказу Дмитрею Воронину рубль денегь, — пріважаль оть воеводы пана Микулая Косаковскаго по монастырскіе дошади".

¹⁰⁻го января: "послано съ никольскими слуги воеводъ пану Миколаю Косаковскому 20 рублевъ денегь да Ивану Баклановскому 5 рублевъ для обереганія Никольской вотчины, какъ шли изъ-подъ Устюжны подъ Городецко".

¹⁴⁻го января: "дано атаману Тарасу рубль денегь, ночеваль на конюшенномъ дворѣ, а съ нимъ ночевали пятьдесять человѣкъ казаковъ и татаръ, — шли изъ Порѣчья".

¹⁶⁻го января: "Вздиль на Городецко никольскій слуга... къ Миколаю Косаковскому да къ Размыслу Бородичу для оберегательныхъ листовъ".

[&]quot;Прівзжали монастырь грабить казаки Донцы, какъ шли изъ-подъ Устюжны съ первово дёла Якова съ товарищи; станицы онъ Медвёдевы, а ходить онъ съ Тарасомъ Чернымъ, и взяли изъ казны 70 рублевъ". (Описаніе Краснохолискаго Няколаевскаго Антоніева монастыря, стран. 39.)

захожихъ искателей приключеній изъ западной Руси, ясно видно, напримъръ, изъ челобитной, какую Ярославскіе помъщики князья Дмитрій и Никита Щербатовы подали въ 1612 г. князьямъ Трубецкому и Пожарскому: 4 ноября 121/1612 г., читаемъ въ этой челобитной, "прівзжали во отца ихъ князь Луки Осиповича помъстье, въ сельцо Никольское Слободище, лихіе люди разбоемъ въ ночи и ихъ де, князь Дмитрія и князь Никиту, били, а людей ихъ жгли и мучили. А грабежу у нихъ взяли тв воровскіе люди, опричь Божія милосердія, животовъ ихъ и людей ихъ платья и денегь и служилыя рухляди и ло**тадей на 300 на 30 рублевъ. А прівзжали де разбоемъ ихъ** грабить съ Углича казаки Ивановы станицы Алексћева, по совъту села Никольскаго-Слободища крестьянъ ^{и 1}). Въ Углицкомъ увздв общирная волость Кесьма запуствла совершенно: въ ней не осталось ни одной населенной деревни в. Въ Троицкой вотчинъ сель Прилукахъ не забывали разоренья, "какъ шель панъ Лисовской "3). Древній городъ Микулинъ, составлявшій вогда-то удель великаго княжества Тверского, запустель настолько, что превратился въ "городище", въ которомъ оставалась лишь соборная церковь Архангела Михаила. Подъ именемъ городища Микулинъ и занесенъ въ книги 20-хъ годовъ).

Не лучшее впечатльніе оставляють и оврестности столицы. Въ дозорь Троицкихъ вотчинъ Московскаго увзда 1614 г. въ конць описанія каждаго отдыльнаго имьнія неизмыню приводится безотрадное заключеніе: "а нынь все пусто: села и деревни запустыли оть литовскихъ людей", "а по новому дозору все въ пусть" и т. п. 5) Подъ Троицкимъ монастыремъ запустыли двы издавна существовавшихъ женскихъ обители: "на троицкой землы, на Хотковы быль монастырь, а нышы стоитъ церковь Покрова Пресвятыя Богородицы, да на монастырь 27 мысть келейныхъ порозжихъ"; "да на троицкой же землы быль монастырь Богородицкій Подсосеньемъ на рычкы на Торгошы, разорень оть литовскихъ людей"). Для Московскаго увзда извыстное значеніе имыль, повидимому, также походь

¹⁾ Липинскій, Углицків Акты, Ж 6.

²) Углицкія писц. книги, изд. Липинскимъ, стран. 608—614. Врем. Дем. Лицея, т. 41—46.

³) A. M. Ю., п. к. 498, лл. 1—36.

⁴⁾ A. M. Ю., п. к. 875, лл. 46—52.

в) А. М. Ю., п. к. 258, **лл.** 1—117, вездѣ.

⁶⁾ А. М. Ю., п. к. 258, дл. 59, 67.

Владислава 1618 г.: есть указанія, что "королевичевъ приходъ" въ окрестностяхъ Москвы вызвалъ новое усиленное бъгство крестьянъ изъ деревень¹).

На юго-востокъ отъ Москвы въ Коломенскомъ увздв большинство приходныхъ погостовъ "стоятъ безъ пвнья" еще въконцв 20-хъ годовъ²). Въ Звенигородскомъ увздв южный — Угожскій станъ, лежавшій на Смоленской дорогв, превратился почти въ сплошную пустыню; такая же участь постигла очень многіе станы и волости Ржевскаго увзда³). Въ Зубцовскомъ увздв писцы 20-хъ годовъ, не имвя подъ руками приправочныхъ книгъ, не могли описать 268 пустошей, настолько сильно запуствишхъ и заросшихъ отъ литовскаго разоренія, что ихъ "мврити и смвтити было не можно" 1). Подъ Можайскомъ хранилась упорная память о разореніяхъ 1612—1615 гг., во время походовъ Ходкевича и Сигизмунда 5).

Сопоставленіе данных дозорных вкигъ Троицких вотчинъ 10-хъ годовъ, уцёлёвшихъ въ очень значительномъ количествё, съ данными описаній тёхъ же вотчинъ въ 1592—1593 гг., съ одной стороны, и въ 20-хъ годахъ XVII столетія, съ другой, позволяеть составить приблизительное понятіе объ общемъ состояніи, въ какомъ находилось народное хозяйство Замосковныхъ уёздовъ въ ближайшіе годы послё воцаренія Михаила.

Огромное пространство земельныхъ владъній богатъйшаго въ Россіи монастыря, распространенныхъ почти по всъмъ уъздамъ изслъдуемой области придаютъ получаемымъ отъ ихъ сравненія выводамъ нъкоторое значеніе для общей оцънки экономическаго положенія Замосковья въ 10-хъ годахъ XVII въка.

Въ помъщенной ниже, на страницахъ 214—221, таблицъ приведены данныя, характеризующія состояніе Троицкихъ вотчинъ въ 20 замосковныхъ уъздахъ въ указанные выше 3 хронологическихъ момента. Приблизительное пространство, занятое этими вотчинами, доходило до 196000 десятинъ, не считая поверстнаго лъса.

¹⁾ А. М. Ю., п. к. 685, л. 1014.

³) Напр. въ Больш. Микулинъ стану стояли пустыми 9 изъ 12, въ станъ Коневскомъ всъ 3 пустыхъ, въ Комаревъ 3 изъ 4, въ Усмерскомъ 5 изъ 6 и т. д. А. М. Ю., п. к. 203, лл. 660—664; 202, лл. 164—166; 204, лл. 727—782; 202, лл. 1033—1035.

[&]quot;) А. М. Ю., п. к. 833, лл. 36, 148.

⁴⁾ A. M. IO., n. k. 640 n. 288.

⁵⁾ А. М. Ю., п. к. 682, л. 27.

Для большей наглядности важнѣйшіе и наиболѣе крупные итоги таблицы, а именно, итоги всей пахотной земли, итоги перелога и пашни, поросшей льсому, а также итоги крестьянских и бобыльских дворову въ уѣздахъ, по которымъ имѣются данныя за всѣ три подвергаемые сравненію моменты¹), могутъ быть сведены вмѣстѣ.

15921	594 гг.	1614—1	1616 гг.	1624—1640 гг.		
Пашня.	Перелогъ.	Пашия.	Перелогъ.	Пашня.	Перелогъ.	
23823 чети въ полъ, а въ дву пото- мужъ.	40062 ч. въ п.	990 ч. въ п.	54104 ч. въ п.	10361 ч. въ п.	34980 ч. въ п.	
37,3%	62,7%	1,8%	98,2%	22,7%	77,3%	
Крестьянск. дворовъ.	Бобыльск. дворовъ.	Крест. двор	Боб. двор.	Крест. двор.	Боб. двор.	
398 8 88,9 %	502 11,1%	623 60%	426 40%	1536 56,2%	1199 43,8%	

Разсмотраніе приводимых въ таблицахъ данныхъ приводить къ очень опредъленнымъ выводамъ, ясно рисующимъ экономическій упадокъ десятыхъ годовъ XVII столітія. Размітры пашни къ 1616 г. уменьнаются, сравнительно съ данными 1592-1594 гг., болве чвить въ 20 разъ; число крестьянъ, населяющихъ Троицкія вотчины, убываеть болье чымь въ 7 разъ. Очень характернымъ явленіемъ слідуеть считать и то, что бобыльское населеніе уменьшается абсолютно очень мало, относительно же увеличивается почти въ 4 раза. Но страдаеть не только крестьянское населеніе; въ одинаковой степени падаеть и монастырское хозяйство. Сравненіе данных 1592—1594 и 1614—1616 гг., васающихся количества крестьянской и монастырской пашни, показываеть почти одинаковую степень упадка и той и другой; значительно уменьшается и число всякаго рода хозяйственныхъ монастырских в дворовъ, а также, (гд в удается сдвлать наблюденіе), и дворовъ монастырскихъ служекъ, детенышей, оброчныхъ держателей земли и т. п.; все это явные признаки запустънія хозяйства монастыря-вотчинника.

Данныя 20-хъ годовъ, убъждающія въ хозяйственномъ прогрессв Троицкихъ вотчинъ, сравнительно съ 1616 г. помогають, прежде всего, довольно точно опредълить исходную точку наблюдаемаго экономическаго подъема. Налицо признаки только что начавшагося улучшенія: это въ одина-

¹⁾ Увяды: Звенигородскій, Верейскій, Рузскій, Московскій, Ярославскій, Ростовскій, Владимирскій, Костромской, Углицкій и Муромскій.

У взды.	1. 3	Звенигородо	CHIM.	2.	Верейс	i R
Главныя селенія вотчинъ:	с. Кляг	реевское, 10во, тріевское-Г	'узѣево		цкое на И ьевское.	Lire
Годы, къ которымъ относятся приводимыя данныя.	1592—93	1616	1624—28	1592—93	1614	
Селеній	29	0	3	21	6	
Пустошей	62	90	87	8	23	
Дворовъ монастырскихъ и от- носящихся къ монастыр- скому хозяйству	2	0	0	1	1	
Дворовъ служнихъ, служебни- ковыхъ и т. п	0	0	0	0	0	
Дворовъ крестьянскихъ	110(112)1)	0	14 (14)	272 (272)	8(8)	1
Дворовъ бобыльскихъ	6 (6)	0	11 (11)	14	3	1
Дворовъ пустыхъ и мѣстъ дворовыхъ	6	всъ.	?	4	7	
Пашни паханой монастырской	302)	0	0	250	0	
Пашни служней	0	0	0	0	0	
Пашни крестьянской	668	0	15/8	13541/4	6	
Пашни навздомъ	150	0	511/4	37	0	
Пашни, лѣсомъ поросшей, и перелогу	3595 6034e 2000³) 47,54)	4389 2103 коп. 250 пор. авс. 501/4	4233 2622 ?	4288 ¹ / ₈ 1594 0	6004 ⁵ /s 1594	
Источникъ	Писц. кн. М.Г.,І, 1, стран. 683—694.		Ю., кн. 638.	А. писц. 258, лл. 1	М. ки. 77—185.	

¹⁾ Въ скобкахъ число людей во дворахъ.

²⁾ Нашня вездѣ приведена "четями въ полѣ, а въ дву потомужъ".

³⁾ Сѣно вездѣ дается въ копнахъ.

⁴⁾ Лѣсъ вездѣ дается въ десятинахъ.

б) С. Клементьевское—зародышъ нын. Серт. посада.

3.	Рузс	k i ii.	4. CT	врицкій.	Б. Борс	ВСКІЙ.	6. M	основс	ci ŭ.	
1	с. Торхово.		с. Ставишино, с. Михайловское, с. Васильевское, с. Чернятино.		с. Тиши с. Бадъ с-цо Мы	евское,	(Вотчивы всего уъзда).			
ž	1614	1624—29	1593—94	1624—26	1593— 1594	1614	1592—93	1616	1624—26	
	0	6	281/2	3	12	2	2801/2	91	1551/2	
	40	33	, 8	371/2	1	11	253	278	412	
	0	0	2	1	2	1 пуст.	26	5	10	
	0	0	0	0	0	0	14	257 (въ селъ	584	
þ	0	14 (14)	150 (150)	12 (21)	118(118)	0	1272 (1272)	173 (215)	евскамъ) ⁵) 541 (986)	
	0	6 (6)	13 (13)	7 (10)	13 (13)	3 (3)	273 (с. Клемент.)	42	393	
1	всъ.	?	6	?	?	4	?	?	?	
0	0	0	821/2	o	95	0	,	Y		
0	.0	. 0	\	0	0	0	8997			
3	o	11/8	630	11/4	4861/4	3		3631/2	4248	
•	0	35³/⊾]	55 ¹ / ₂ (крест.)	71/2	0	6181/2	J		
%	15381/2	15291/8	464	943	86	688³/ ₄	17761	200615/12	259203/4	
7	837	938	1334	1312	?	?	19617	10284	18075	
3	73	3441/2	81	1771/2	. ?	?	876 кромъ	582 поверст	576 наго.	
1,1, 1,59	А. писц. 258, ш. 189— 200.	KH.	Писц. кн. М.Г.,1, 2, стран. 405—409.	п. к. 862,	1	258,	Писц. кн. М.Г.,I, 1, 53—95 и А.М.Ю., п. к. 257, ил. 1-118.	А. М. п. к. 258, лл. 1—117.	Ю., п. к., 260.	

Вычаніс. 1) Итоги, относящіеся въ XVI в., получены или путемъ подсчета данныхъ книгъ мяты изъ работы Н. А. Рожкова "Сельское хозяйство Московской Руси въ XVI въкъ". клоство итоговъ пустошей, населенныхъ пунктовъ и отчасти перелога въ различные мовисияется неточностью самаго представленія о пустоши и неточностью пямъренія не запагося податями перелога. Данныя о сънъ и льсь приведены для полноты; ихъ несходитий примъръ шаткости данныхъ писцовыхъ книгъ объ угодьяхъ, не допускавшихъ то алементарнаго измъренія.

У взды.		7.	Коло	менск	i #.	
Главныя селенія вотчинъ:		абурово аго стана.	(Екимато	сматово во) Конев- стана.	с. Ка	
Годы, къ которымъ отвосятся приводимыя данныя.	1593—94	1627—28	1593—94	1627—28	1616	1627
Селеній	4	4	2	2	1	
Пустошей	0	0	1	0	0	
Дворовъ монастырскихъ и от- носящихся къ монастыр- скому хозяйству	0	2	1	3	0	
Дворовъ служнихъ, служебни- ковыхъ и т. п	0	0	0	0	0	
Дворовъ крестьянскихъ	60 (66)	17 (29)	44 (46)	15 (16)	1 (1)	10
Дворовъ бобыльскихъ	6 (6)	6 (8)	4 (4)	5 (5)	2 (2)	6
Дворовъ пустыхъ и мѣстъ дворовыхъ	?	?	3	?	?	
Пашни паханой монастырской	0	0	1		0	10
Пашни служней	0	0	230	173,5	0	
Пашни крестьянской	404	235			3/4	1
Пашни наъздомъ	0	22	5	0	0	
Пашни, лѣсомъ поросшей, и перелогу	109,5	2581/4	1643/4	2711/4	493/4	230
Съна	385	485	660	600	30	1
Лѣса	0	0	8,5	2	. 5	
	М.Г. I, 1, стран.	А. М. Ю., п. к. 202, лл. 1025—28.			А. М. писц. 258, лл. 127—129.	10., KH., 20

8.	Кашин	ckiň.	91	5 t ж e u	, к і й.	10. По	шехонскій.	- H	Ярославс	ĸiñ.
д. Пестово рбенскаго стана.		c.	Присъв	н.		одъяблон- ый.	с. Коприно.			
12	1616	1629	1614	1616	1629	1593- 1594	1629	1593—94	1616	1629
3	0	1	134	84	104	15	8	61	20	55
4	7	5	?	?	?	1	7	9	44	29
0	O	1	0	0	3	1	1	2	1	2
0	0	0	0	0	31	0	1	0	0	7
[11)	0	0	371 (371)	94 (94)	114 (117)	64 (86)	16 (31)	184 (187)	43 (43)	110 (110)
(11)	0	0	27 (27)	?	162 (169)	3 (3)	8 (17)	15 (15)	16	71
0	всв.	всъ.	?	937	142	11	35	10	52	38
0	0	10)	30	64	0	5	20	0	1
0	0	0		0	0	0	0	0	0	00
2	0	0	582	21	545 ¹ /4	252	22/3	834	271/2	90
0	0	0	J	0	31	10	0	0	0)
3	293	2591/2	?	10541	118737/16	64	337	259	1107	1260
0	0	540	?	9522	16090	465	588	854	5	951/2
Ů.	0	0	? кромъ	139 того	223 поверст.	5 кромъ	15 того пов.	260	?	3841/2
49	М. кн. 8, —40.	Ю., п. к. 173а, л. 587.	А. п. к. 22, л. 68.	М. п. к. 22, д. 61.	Ю., п. к. 24.	кн. М.Г.,	п. к. 1063, лл. 519 – 523.	Писц. кн. М. Г. I, 2, стран. 1-6.	А. М. писц. 498, дл.	Ю. кн., 549, лл. 579—600,

У взды.	12. 1	Ростово	RIA.	13. Дми	тровскій,	14. Пере	нславск
Главныя селенія вотчинъ:	с. Д с. М с. И	овое, ебола, Іихайловсі оникарово ерлюково.),	1.5	отчины	Всѣ во	
Годы, къ кот. отно- сятся приводимыя данныя.	1592-93	1616	1629	1592—93	1629—30	1592—93	1628-
Селеній	81	41	43	167	90	1265/6	127
Пустошей	46	76	85	191	348	266	655
Дворовъ монастыр- скихъ и относя- щихся къ мона- стырскому хозяй- ству	6	3	5	15	13	26	31
Дворовъ служнихъ, служебниковыхъ и т. п	0	4	49	0	88	32	12:
Дворовъ крестьян- скихъ	487 (495)	58 (58)	215 (322)	919 (976)	215 (405)	798 (823)	233 (
Дворовъ бобыльскихъ	23 (23)	72 (79)	95 (116)	38 (38)	207 (305)	57 (57)	124 (
Дворовъ пустыхъ и мъстъ дворовыхъ	?	?	?	?	?	318	20
Пашни паханой мо- настырской	46	90	167	939	309	1029,5	135
Пашни служней	0	0	0	0	96	0	0
Пашни крестьянской	2592	251/4	35	3207	380	2882,5	79
Пашни на вздомъ	312	0	488	4971/2	841/2	1046	25
Пашни, лѣсомъ по- росшей, и перелогу	2930	6261	55061/7	74201/4	11710	9768,5	1625
Сѣна	?	6313	4715	21043	24106	20419	3047
Лѣса	?	3041/2	221	640 кромъ	861 того	1309 повер	364 CTH
Источникъ	Писц. кн. М.Г., I, 2, стран. 9—23.	А. М. писц. 498, лл. 41—79.	Ю., кн., 843, лл. 453—454	Иисц. кн. М.Г., I, 1, стран. 731—786.	п. кн. 627, 628,	Писц. кн. М.Г.,І,1, стран. 810—850.	А. М. п. к. 81

·	15. Влад	имирскій.	•	16. Костромской. Только вотчины нагорной половины въ волостяхъ Нерехтв и Емстив.					
	Всв вотчи	ны увзда.							
15 92—9 3	1612	1616	около 1640	1592—93	1612	1616	1630		
611/2	441/2	311/2	46	36	?	321/3	421/3		
12	23	28	33	7	?	29	24		
16	3	3	9	5	?	5	28		
6	0	0	48	o	• •	0	.0		
68 (474)	72 (72)	47 (47)	209 (358)	391 (405)	184 (184)	102 (162)	332 (332)		
37 (37)	52 (52)	69 (69)	149 (218)	60 (63)	?	22 (22)	129 (132)		
60	317	180	95	78	?	191	292		
220	89	42	2021/4	187)	851/12			
o	0	. 0	o	0	435	0	1484		
1560,5	72 ⁵ /a	305/8	1786³/s	1915	}	52	J		
5 3	0	0	2113/4	0)	0	413		
. 2 882	3435	3130¹/s	2232	657	. ?	1715 ⁵ /8	1797		
8562	?	7439	6820	3105	?	2240	4991		
151 . kpon b	? T OPO	152 повер	169 с тный.	130 кромъ	? T O T O	151 повер	170 стный.		
всц кн. I.Г., I, 1, стран. 87—809.		М. ян. 498, 3—325.	Ю., п. к. 12608, 12609, 12610.	Писц. кн. М.Г., I, 1, стран. 53—95.		М. кн. 498, 3—323.	Ю., п. к. 209 и 210.		

У взды.	17.	Углицн	el N.	1	8. Мур	омскі	ŭ.	
Главныя селенія вотчинъ:	с. Прид	уки, цкое на Гр	ривахъ.	с. Дуброва, с. Домнино, с. Толызино, с. Колычево.				
Годы, къ кот. отно- сятся приводимыя данныя.	1592—93	1616	1629—30	1592—93	1612	1616	1628_	
Селеній	71	39	56	51	351/2	341/2	52	
Пустошей	7	44	35	26	38	34	27	
Дворовъ монастыр- скихъ и относя- щихся къ мона- стырскому хозяй- ству		2	4 -	8	5.	3	8	
Дворовъ служнихъ, служебниковыхъ и т. под	100	1	63	6	0	2	0	
Дворовъ крестьян- скихъ	515 (634)	69 (69)	111 (132)	330 (336)	195	123	196 (5	
Дворовъ бобыльскихъ	3 (14	90 (90)	145 (165)	66 (66)	93	112	153 (2	
Дворовъ пустыхъ и мъстъ дворовыхъ		281	221	150	310	137	99	
Пашни паханой мо- настырской	11	12	177	170	159	88	417	
Пашни служней	60	15	45	0	0	0	305	
Пашни крестьянской	1566	53	2821/2	2370	333	100	1328	
Памни натэдомъ	71	0	811/2	25	0	0	100	
Пашни, лѣсомъ по- росшей, и перелогу		3985	3202	4787	57741/2	59123/4	3488	
Сѣна	3752	3884	2119	72261/2	978	1083	6945	
Лъса	2 Кромъ	б того по	20 верстный.	40 Kpom's	4688 лас.пор 20 того	311 повер	510 СТНЫЙ	
Источникъ	Писц. кн. М.Г.,І, 2, стран. 24—35.	А. М. Ю., п. к. 498, лл. 1—36.	Демид. лицея,	Писц. кн М.Г.,І, 1, стра 873—892.		М. кн. 498, 6—350.	Ю., ц. к. !	

19. Юрьевскій.				20. Сузд	альск	i ii.	
е. Кин с. Куч	коболь,	1	вродубъ Ряг Алексино.	с. Шухобалово.			
1593	1646—50	1592—93	1612	1616	1628—30	1592—93	1628—30
12	163/4	134	?	781/2	108	6	10
1	5	36	?	92	112	0	0
5	3	4	?	2	5	1	7
4	3	10	2	o	27	2	6
3 (374)	279 (960)	540 (540)	295 (295)	154 (155)	302 (396)	131 (131)	114 (115)
(45)	156 (328)	(38)	?	110 (117)	2 3 (292)	11	64 (69)
76	19	89	,	237	15	82	99
531 0 268 0	30088/6	2706	?	0 · 0 93 0	7511/2	300 0 722 0	1409
16 8	14277/12	3673	?	4514 ¹ / ₂	46281/2	1385	1577
<u>.</u> 55	2900	2996	?	?	4498	2600	1400
152 151 TO	173 го поверст.	690 Кромъ	? T OFO	? повер	57 ¹ / ₂ стный.	19 Кромъто	19 ¹ / ₂ го поверст
и. кн. "I, 1, ан. —854.	A. M. Ю., п. в. 915, пл. 117—122, 350, 499.	Писп. кн. М.Г.,I, 1, стран. 858—872.		М. кн. 498, 7—285.	Ю., писц. кн. 11320, лл. 1396— 1504.	Писц. кн. М. Г., I, 1, стран. 857—858.	А. М. Ю., п. к. 11320, лл. 1396— 1504.

ковой степени касается всёхъ вотчинъ, по которымъ последнія по времени данныя относятся къ эпохе до 1630 г. Общій хозяйственный уровень значительно уступаеть уровню 1592-1594 гг.; разм'тры пахотныхъ угодій значительно ниже, какъ абсолютно, такъ и относительно: крестьянское населеніе успѣвшее, правда, не мало возрасти, сравнительно съ 1616 г., остается, однако, почти на 50% ниже 1592—1594 гг. Издѣсь слѣдуеть отмътить, какъ характерное явленіе, постоянное увеличеніе бобылей, въ которыхъ, по мъръ объднънія, обращались бывшіе крестьяне: изъ данныхъ 20-хъ годовъ видно, что бобылей въ 2,5 раза болве чемъ въ 1592-1594 гг., а пропорціонально они успъли везрасти даже съ 1616 г., достигая теперь до 43% количества всего тяглаго населенія. Не лишено интереса и то, что болье сильный въ экономическомъ отношении монастырь-вотчинникъ мъстами оправляется скоръе чъмъ его крестьяне, отчего мъняется къ худшему и самое положение послъднихъ: въ вотчинахъ Ростовскаго увзда пашня монастырская развивается быстръе крестьянской и, можетъ-быть, даже въ ущербъ ей; въ небольшой вотчинъ Кашинскаго уъзда крестьянство вовсе исчезаеть и замъняется монастырскими ходопами.

Нъсколько иныя впечатлънія получаются при ознакомленіи съ состояніемъ Троицкихъ вотчинъ Владимирскаго и Юрьевопольскаго убздовъ; последнія по времени данныя по этимъ увздамъ относятся въ первомъ случав, приблизительно, 1640 г., во второмъ — даже къ 1645 — 1650 гг. Относительно собственно монастырскаго хозяйства здёсь трудно сказать чтолибо опредъленное, такъ какъ точныхъ свъдъній о монастырской паший въ Юрьевскомъ убзди ийть, а число монастырскихъ хозяйственных в дворов в даже уменьшилось; остается также значительно болье низкимъ, чъмъ въ 1592-1594 гг., и общее число крестьянскихъ дворовъ (836 и 486); но если вспомнить, что 40-е годы время установленія подворнаго обложенія, и обратить вниманіе на количество населенія, то разница въ пользу XVII въка будеть очень заметной: въ 1592-1594 гг. въ Троицкихъ вотчинахъ Владимірскаго и Юрьевскаго утводовъ насчитывалось 848 душъ мужского населенія въ крестьянскихъ дворахъ; въ 40-хъ годахъ следующаго столетія ихъ было уже 1318. Не мене значительное увеличеніе наблюдается въ общихъ размѣрахъ пахотныхъ угодій: всего пашни паханой, монастырской, крестьянской и нафажей было въ 1592-1594 гг. 3630,5 чети въ полѣ, а въ 1640-1650 гг. — 52095/24. (Относительное количество пашни на ра-

ботника было почти равнымъ: 3,8 чети въ полъ въ первомъ случав и 4 чети въ последнемъ.) Въ общемъ, судя по приведеннымъ даннымъ, въ сороковыхъ годахъ, раны смутнаго времени, по крайней мъръ, въ Троицкихъ вотчинахъ Юрьевскаго и Владимірскаго увздовъ, были зальчены, и общее хоязйственное состояніе ихъ было выше нежели въ концѣ XVI столѣтія. Не обобщая сдъланнаго вывода, можно лишь указать, что для достиженія такого состоянія занимающих в насъ вотчинъ понадобилось довольно продолжительное время. Сопоставляя экономическое состояніе Троицкихъ вотчинъ двухъ увадовъ съ состояніемъ такихъ же вотчинъ въ остальныхъ 18, где имеются данныя за двадцатые годы, легко убъдиться, что переломъ въ экономическомъ положеніи страны долженъ быль обнаружиться очень не задолго до начала письма двадцатыхъ годовъ, и въроятнъе всего совпалъ съ внъшними показателями замиренія государства — очищеніемъ его отъ воровскихъ шаекъ и заключениемъ Столбовскаго и Деуминскаго договоровъ 1). Если это такъ, то моментомъ наибольшаго хозяйственнаго упадка Замосковнаго края следуеть считать последніе годы второго десятилетія XVII в.

Подтвержденіемъ такой мысли могуть служить нѣсколько цыфръ, рисующихъ послѣдовательное хозяйственное паденіе Троицкихъ вотчинъ Бѣжецкаго, Владимирскаго, Кашинскаго, Костромского, Муромскаго и Суздальскаго уѣздовъ между 1612—1614 и 1616 годами.

	1614 г.	1616 г.	161	4 г.	1616 г.	
	Пашня	Пашня пахан.	Двор. крест.	Двор. бобыл.	Двор. крест.	Двор. бобыл.
Бъжецк. у.: с. Прилуки	582 ч. въ п.	73 ч. въ п.	371	-	94	-
	1612 г.		161	2 r.		
Владим. у. (всѣ вотч.)	161	51	72	59	47	69
Кашин. у. (всв вотч.)	12	0	-	2011	-	-
Костр. у. (нагор. пол.)	435	13711/12	184	_	102	-
Муром. у. (всв вотч.)	492	188	195	93	123	112
Суздальскій у. (Стародубъ Ряпол. т. и с. Алешино)	_	_	295	-	154	-

¹⁾ Лаппо-Данилевскій (Органивація прямого обложенія, стран. 182), указывая на экономическій подъемъ Замосковья, относить его начало къ нёсколько болёв позднему моменту: "Но съ конца 20-хъ годовъ XVII в. въ исторіи народнаго хозяйства замічаєтся повороть къ лучшему. Населеніе уже не бігаєть по лісамь отъ непріятеля или денежнаго сборщика; помістья и вотчины не пустіють и не заростають лісомъ; на вновь распаханныхъ пашняхъ сидить большее количество крестьявъ и пашенныхъ бобылей».





Къ сожалѣнію, приводимыя данныя очень немногочисленны. Мнѣ, однако, они представляются весьма цѣнными вслѣдствіе отсутствія въ нихъ какого-либо противорѣчія: все, что извѣстно за 1612—1614 гг., намекаетъ на то, что тогда, т.-е. въ самый разгаръ политической смуты, хозяйственное состояніе Замосковья было значительно выше, чѣмъ въ 1616 г., когда національный и политическій кризисъ Смутнаго времени окончился и законное правительство уже четвертый годъ прилагало усилія къ успокоенію государства.

Π.

Само собою разумъется, что все обширное пространство, носившее название Замосковнаго края, не могло подвергнуться опустошеніямъ въ одинаковой степени¹). Если дать себѣ трудъ внимательно просмотръть приведенныя выше данныя, характеризующія экономическое положеніе Троицкихъ вотчинъ въ 1614—1616 и 1627—1630 гг., въ томъ порядкъ, въ какомъ увзды помвщены въ таблицв, то сейчасъ же можно видвть огромную разницу, между группой вотчинъ западныхъ увздовъ — Звенигородскаго, Верейскаго, Рузскаго, Старицкаго и Боровскаго, съ одной стороны, и вотчинами убздовъ Муромскаго и Суздальскаго, съ другой. Уже знакомство съ состояніемъ Троицкихъ вотчинъ въ 1610—1630 гг. заставляеть предположить, что признаки опустошенія были темъ резче, чемъ ближе подвигаться на западъ. Признавая за чтогами, подведенными писцами XVII въка въ составленныхъ ими книгахъ, значеніе приблизительнаго отраженія дъйствите узности, возможно воспользоваться ими для нъсколько чаго освъщенія поставленнаго вопроса.

Нил на стран. 226—229, пом'вщены данныя, характеризующі положеніе 30 замосковных у ўздовъ въ двадцатых годахъ XVII в'єка по количеству и видамъ тяглаго населенія и по количеству живущей пашни и перелога. Сравненію подвергаются или пространства, полностью описанныя писцами въ у ўзд ў (16), или же изв'єстныя части этихъ пространствъ (14); при этомъ, въ большинств случаевъ, въ основаніе сравненія положены цыфры, даваемыя, въ качеств тоговъ, самими писцами (24); въ н'єкоторыхъ же случаяхъ (6) — цыфры, полученныя подсчетомъ частныхъ итоговъ. Цыфры даны везд в съ округленіемъ, безъ дробей; земли дворцовыя, какъ не описывавшіяся писцами двадцатыхъ годовъ, не включены въ таблицу.

¹⁾ Лаппо-Данилевскій, Организація прям. обл., стран. 251.

Взявъ за основание отношение пашни къ перелогу, можно всв помъщенные въ таблицъ 30 увздовъ раздълить на 5 группъ. Въ первой группъ (№№ 1-8), гдъ количество живущей пашни не превышаеть 4,8%, окажутся исключительно увзды, расположенные въ западу отъ столицы, по направленію къ границамъ Литвы; ко второй (№№ 9-11), въ которой количество нашни колеблется между $6.2^{\circ}/_{\circ}$ и $7.4^{\circ}/_{\circ}$, следуеть отнести, во-первыхъ, одинъ центральный увздъ, Дмитровскій, и затвмъ 2 увзда, длинной полосой простиравшіеся отъ верхней Волги къ съверу — Углицкій и Бъжецкій, гдъ, въ равномъ почти разстоянін оть Новгорода, Москвы и Ярославля, упорно держались со временъ Тушина всякія воровскія шайки. Въ третью группу (№№ 12-18), съ количествомъ пашни отъ 10% до 15% входятъ нъкоторые центральные увзды, въ томъ числъ столичный, затъмъ, мъстности, лежавшія близь самыхь важныхь торговыхь путей того времени Московско-Вологодскаго и Московско-Новгородскаго, и, наконецъ, небольшой увздъ Устюжны-Жельзнопольской, затерявшійся близъ границъ Новгородскаго и Сфвернаго краевъ. Къ четвертой группв (№№ 19-27) относятся увзды съ количествомъ живущей пашни отъ 22,5% до 48,9% всего пригоднаго и уже подвергавшагося обработкъ пространства земли, зарегистрированнаго писцами. За исключениемъ Романовскаго и Коломенскаго убздовъ здёсь мы находимъ мёстности, лежащія къ востоку оть столицы, которыя, въ свое время, значительно содъйствовали устраненію полит ческой смуты въ государствъ, принявъ участіе въ нижегородскомъ ополченін Минина и Пожарскаго. Наконецъ, къ последней группе (№№ 28—30) я отношу Юрьевскій уфадъ и поліченныя въ таблицв некоторыя местности Кашинскаго и Готицкаго увздовъ, гдв количество живущей пашни превышае В перелогь; для Юрьевскаго увзда дело объясняется темъ, что описаніе произведено было тамъ гораздо поздиве, въ 1646-1650 гг.; для Галицкаго увзда — отдаленностью черныхъ Сольгалицкихъ, Унженскихъ и Ветлужскихъ волостей, гдъ даже въ 1616 г. обычное теченіе жизни едва ли было замътно нарушено. Что касается Кимрской волости Кашинскаго увзда, то нужно имъть въ виду, что свъдънія объ ея хозяйственномъ положении относятся къ 30-мъ годамъ; состояние той же волости десятильтіемъ ранье должно было быть, во всякомъ случав, менве благопріятнымъ. Взаимное отношеніе крестьянскаго и бобыльскаго населенія по количеству дворовъ техъ

15

		Д	вор		13 8.8.	ا ؤ	19
		Кресть- явскіе.	Бобыль-	Пустые в мѣста дворовыя.	Пашня паханая.	Навадъ.	Пашвя пе-
		HE	й 5	II H H	By golden b	5 nort, a B5	127 E
							T
1, 2,	Верейскій увздъ (весь)	112	113	?	17	-	3
	вина кн. Дмитр. Ив.) ¹) Можайскій уёздъ (12 становъ безъ	97	77	-	252	87	6
	дворц. зем.) ²)	17	11	478	8	141	
4.	Волоколамскій убздъ (весь)	60	84	116	358	9	4
5.	Новоторжскій увздъ (весь) 3)	139	239	163	1219	235	8
6.	Старицкій увздъ (весь)	192	124	120	458	875	1
7.	Звенигородскій увздъ (весь)	290	124	40	417	498	
8.	Рузскій увзять (весь)	241	158	63	512	649	1 :
	H.						
9.	Бъжецкій уъздъ (помъсти. земли, кромъ 4 ст., описаніе кот. не со-						
	хранилось)4)	147	250	113	619	650	١.
10.	Углицкій увздъ (весь)	1186	1074	630	6275	1086	1
11.	Дмитровскій увздъ (весь)	894	771	304	6330	1117	'
	III.						
12.	Боровскій убздъ (весь)	221	235	323	2475	1205	1 :
13.	Тверской уѣздъ (весь)	590	541	910	6087	2081	j '
14.	Московскій увздъ (участ. Л. Ко- логривова) ⁵)	1207	1077	2	10877	2462	
15.	Костромской утадъ (10 становъ)6),	4.00					
10	луговая половина)	2404	1370	327	5573	980	1 4
	Ростовскій увадъ (Сотемскій ст.)	198	130	227	33 9170	457	
	Устюженскій утадъ (весь) Переяславскій утадъ (Новосель-	412	454	436	2172	253	
	скій станъ)	85	109	3	908	197	1

¹⁾ Всего 1 станъ и 19 волостей; значеніе цыфрь ослабляется тёмъ, что писцовые итоги

²) Сѣверо-западная часть уѣзда.

4) Ст. Полянскій, Ясеницкій, Верховской и Антоновскій.

Земли помъстныя, вотчинныя, порозжія и вотчины Троице-Сергісва монастыря, сс. м съ моровымъ повътрісмъ, о которомъ говорится очень часто въ писцовой книгъ.

Станы: Сурожикъ, Горетовъ, Манатьинъ, Боховъ, Радонежъ-Бали, Воря-Корз-

Станы: Котогорскій, Осінкій, Соцкій, Сущовъ, Корала, Минскій, Плоскининъ, Дуг

ошеніе дворовъ стыявъ : бобы- й : пустыхъ.	Отношеніе пашни (съ назвжей) къ перелогу и пашнъ, поросшей лъсомъ.	Источникъ.
49,8 : 50,2	0,05 : 99,95	(606, лл. 149—151.
34,7 : 45,3	0,4:99,6	682, л. 577 и слъд.
3: 2,2: 94,5 : 32,3: 44,7 6: 44,2: 31,2 :: 28,4: 27,6 5: 27,5: 8,7 1: 34,2: 13,7	0,7: 99,3 0,8: 99,2 1,6: 98,4 1,9: 98,1 2,5: 97,5 4,8: 95,2	833, дл. 469—475. 613, дл. 1—164. 801, дл. 137—140; 679—682; 756—762. 862, дл. 666—673. 638, дл. 480—490. 845, дл. 674—678.
0:50:20 1:37,1:21,8 :41,5:13,5	6,2 : 93,8 6,4 : 93,6 7,4 : 92,6	588, л. 192 и сл. Писц. книги Углиц. у., стр. 615—619 (Врем. Дем. Лицея, т. 46). (877, лл. 228—231.
2: 30,1: 41,7 9: 26,5: 44,6	10:90 11,8:88,2	10326, л. 989 и сл. 875, лл. 164—165. Цыфры, исправл. подсчетомъ частныхъ итоговъ.
53 : 47	12:88	260, дл. 1—170; 187—300; 685. Данныя, полученныя подсчетомъ.
6: 33,4: 8 6: 23,4: 41 : 34,9: 33,5	13:87	 ≥ 10962, 10964, 10965. ≥ 838. Цыфры, исправленныя подсчетомъ. = 901, лл. 458—462. 812, лл. 1—205. Цыфры, исправленныя отчасти подсчетомъ.

вы: то дается количество земли съ наддачей, то безъ наддачи.

шово. Особенно большую степень упадка этого убяда следуеть, быть можеть, привести высвязь

евь, Шеренскій и Объёзжій, Васильцовъ. иковъ, Козурскій; вол. Кулига.

ľ	д	вор		вя. 8.я. 1.ъ.		-011
	Кресть- янскіе.	Бобыль- скіе.	Пустые и мѣста дворовыя.	Папан паханая.	Навадъ	Пашвя по-
	R E	ğ ğ	II M M	By veraxy by	волі, а въ дву	1 11 11 1
IV.				·		
W.			}	· ·		
19. Балахнинскій уёздъ, Жарская вол.						
(пом. и вотч. земли)	196	104	38	520	80	:
20. Костромской утадъ (нагорная по-	****			10500	0075	
ловина) ⁷)	1960	1077	491	12722	2257	4
волость)	174	105	- 29	1116	343	
22. Коломенскій увздъ (ст. Большой	114	100	20	1110	010	
Микулинъ)	838	366	66	7981	2418	2
23. Лушскій утадъ (весь)	793	863	361	8945	_	1
24. Муромскій увздъ (весь)	3044	1731	3 028	18321	5 63 8	4
v.						
25. Романовскій увздъ (весь) в)	667	134	91	2093	25	
26. Шуйскій увздъ (весь)	994	745	400	7368	1629	
27. Суздальскій увздъ (весь) ⁹)	5322	5317	957	52139	_	'
28. Юрьевскій увздъ (весь)	1446	874	3	17519	4195	i
29. Кашинскій увздъ (часть Кимрской						1
вол., розданная изъ дворцовыхъ				100		
земель въ 1635 году) ¹⁰)	153	143	,	481	8	
30. Галицкій увздъ (8 черн. волостей				Въ четя	хъ, безъ	V.
Сольгалицкаго пригород., 7 чер.			1		жаніе ихъ	-
вол. Унженск. пригород., 4 черн.					JAXB.	1
стана Ветлужскихъ)11)	2857	489	253	9447	12	
			}			
					ì	

⁷⁾ Станы: Борщинъ, Иванчужковъ, Дмитровцевъ, Вятцкій, Хоругановъ, Вожевальскій

⁸⁾ Цыфры взяты изъ дозорной книги 1616 г.

в) Въ эти цыфры не включены утерянныя въ писцовой книгъ данныя о количест ряполовскаго.

¹⁰⁾ Данныя 20-хъ годовъ по той же волости Кимріз должны были быть, вітроятно, нівежолі

¹¹⁾ Данныя взяты изъ книги довора 1614—1616 гг. Принимая во вниманіе, что малое из Галицкаго увзда подсвиной системы земледвлія, разъ оставленная пашня, обыкновенно, забра можеть служить то, что въ лесныхъ волостяхъ Галицкаго увзда нетъ обычнаго счета, чет.

Отношеніе пашни (съ наважей) къ перелогу и пашнѣ, поросшей лѣсомъ.		Источникъ.
22,5 : 77,5 24,8 : 75,2 28,1 : 71,9		15645, лл. 160—164. 210. 625, лл. 1—137. Цыфры исправл. подсчетомъ.
29,1 : 70,9 32 : 68 32,9 : 67,1		203, лл. 355—358; 408—412. 680, лл. 593—595. 11829, лл. 919—922.
35,9 : 64,1 36,8 : 63,2 42 : 58	М. Ю., писц. кв.	375. 11329, лл. 527—533. 11319, лл. 959—968 и 11320, лл. 1561—1569. 915, лл. 766—768.
58: 42	Α.	173а, дл. 1648—1706.
80 : 20		453, лл. 1—224; 345, лл. 171—234; 499, лл. 1—14 Цыфры получены подсчетомъ.
	(съ навжей) къ перелогу и пашив, поросшей лъсомъ. 22,5: 77,5 24,8: 75,2 28,1: 71,9 29,1: 70,9 32: 68 32,9: 67,1 35,9: 64,1 36,8: 63,2 42: 58 48,9: 51,1 58: 42	(съ навъжей) къ перелогу и пашивъ, поросшей лъсомъ. 22,5: 77,5 24,8: 75,2 28,1: 71,9 29,1: 70,9 32: 68 32,9: 67,1 35,9: 64,1 36,8: 63,2 42: 58 48,9: 51,1 58: 42

инна, Емстна, Сорохта, Нерехта, Кубанская, Малосольская и Великосольская.

пашни и перелога) въ монастырскихъ вотчинахъ становъ: Опольскаго, Матницкаго и Стародубо-

јатны.

та происходить оть того, что, при несомивниомь господстве въ лесныхъ местностяхъ ве попадала въ число земель, описываемыхъ писдами. Подтверждениемъ сказаннаго - число четей приводится безъ обычной оговорки: "а въ дву потомужъ".

и другихъ и число дворовъ пустыхъ не можеть быть представлено по отдельнымъ местностимъ съ такою же ясностью, какъ отношение пашни и перелога. Однако, разсматривая соотвътственную графу таблицы и принявъ во внимание нъкоторыя исключенія, нельзя въ общемъ не признать, что въ мен'ве пострадавшихъ увздахъ число крестьянскихъ дворовъ, въ большинствъ случаевъ, значительно превышаетъ количество дворовъ бобыльскихъ и пустыхъ; напротивъ, во многихъ изъ мъстностей, подвергшихся полному разоренію, количество бобыльскихъ дворовъ выше количества дворовъ крестьянскихъ, въ нѣкоторыхъ же случаяхъ пустые дворы и "мѣста дворовыя" ръшительно господствуютъ надъ населенными дворами всякаго вида. Не лишены при этомъ интереса и абсолютныя цыфры, выражающія число дворовъ въ иномъ уфадь: онъ наглядно показывають, (напр. въ увздахъ Можайскомъ и Волоколамскомъ), до чего могла дойти убыль тяглаго населенія послів смутнаго времени.

Каково бы ни было само по себѣ дѣйствительное значеніе итоговъ, изъ которыхъ, главнымъ образомъ, составлена только что разсмотрѣнная таблица, они, во всякомъ случаѣ, достаточны для того, чтобы подтвердить высказанное выше предположеніе о значительно большемъ опустошеніи страны на западъ отъ столицы. Такое явленіе не нуждается въ объясненіи,—оно понятно само собою и вытекаетъ изъ всего внѣшняго хода исторіи смутнаго времени. Мѣсто дѣйствія всѣхъ безъ исключенія иноземныхъ и своихъ искателей приключеній, уѣзды, лежавшіе къ западу отъ московскаго меридіана, должны были, конечно, болѣе пострадать, чѣмъ тѣ области, которыя нашли въ себѣ силы двинуть ополченіе 1612 года, и, конечно, слѣды нанесенныхъ ранъ были въ двадцатыхъ годахъ гораздо болѣе замѣтны въ первыхъ, нежели во вторыхъ.

Нѣкоторыя указанія источниковъ позволяють точнѣе опредѣлить границы особенно сильнаго запустѣнія въ Замосковномъ краѣ. Этоть край на юго-западѣ соприкасался съ обширнымъ пространствомъ, извѣстнымъ подъ именемъ Заоцкихъ и Украиннихъ городовъ, опустошенныхъ не менѣе, если не болѣе, чѣмъ Замосковье. Вотъ нѣсколько примѣровъ, показывающихъ, что состояніе мѣстностей нынѣшней Калужской губерній было не лучше состоянія уѣздовъ Можайскаго, Верейскаго и т. п. Въ Малоярославецкой вотчинѣ Троице-Сергіева монастыря, селахъ Передолѣ и Почапѣ съ деревнями, гдѣ въ 1592—93 гг.

было 161 дворъ крестьянскій и 12 дворовъ бобыльскихъ съ 891 четями въ полъ пашни крестьянской и монастырской, въ 1614 г. оставалось всего 10 дворовъ крестьянскихъ, 12 дворовъ бобыльскихъ и 6,75 четей въ полѣ живущей пашни¹). Въ Оболенской вотчинъ того же монастыря, въ селъ Пажъ на Протвъ было: въ 1592—93 гг. 93 крестьянскихъ двора, 13 бобыльскихъ и 454¹/4 чети въ полъ крестьянской пашни: въ 1614 г. — 17 дворовъ крестьянскихъ, 13 бобыльскихъ съ 12 четями крестьянской пашни²). Троицкая вотчина Серпейскаго увзда, с. Олферьевское имвло въ 1592-93 гг. 109 крестьянскихъ и 15 бобыльскихъ дворовъ и 613 четей въ полѣ монастырской и крестьянской пашни; въ 1614 г. тамъ оставалось всего 8 крестьянскихъ дворовъ и 6 четей пашни³). Видимо, южныя границы Замосковнаго края не совпадали съ границей полнаго разоренія: посл'яднему въ одинаковой степени подверглись и "Заоцкіе" увзды 4).

Съверная граница сплошныхъ, если можно такъ выразиться, опустошеній проходила, напротивъ, среди Замосковнаго края, спускаясь, приблизительно, по теченію Волги до города Старицы и затемъ поворачивая по направленію къ Москве, чрезъ Старицкій и Тверской увзды. Между экономическимъ состояніемъ двухъ половинъ Ржевскаго убода, сохранившихъ архаическія названія половинъ "князя Оедора Борисовича" и "князя Дмитрія Ивановича" и раздъленныхъ теченіемъ Волги, зам'єтна большая разница: первая гораздо менъе запустъла чъмъ вторая. Если итоги юго-западной половины князя Дмитрія Ивановича (см. табл. стран. 226) сравнить хотя бы съ итогами довольно крупной Кличанской волости, входившей въ составъ сверовосточной половины, то такое утверждение станеть вполив понятнымъ: въ Кличанской волости на однъхъ помъстныхъ земляхъ было 43 двора крестьянскихъ и 29 бобыльскихъ, т.-е. всего въ $2^{1/2}$ раза менве, чвмъ въ огромной юго-западной

Digitized by Google

¹⁾ А. М. Ю., писц. кн. 258, дл. 155—171.

³) А. М. Ю., писц. кн. 258, лл. 138—155.

³) А. М. Ю., писц. кн. 258, дл. 171—176.

Ф) Впрочемъ, среди Заоцкихъ увядовъ были, повидимому, мвстности, или сравнительно благополучно пережившія тяжелыя времена, или же быстро оправившіяся: такимъ былъ, напримвръ, Калужскій увядъ, какъ видно изъ разработки писцкинги Калужскаго увяда, сдвланной И. О. Симсопомъ: въ 1630 году въ Калужскомъ увядъ было 11330 десятивъ пашни паханой и 47360 десятивъ перелога и пашни поросшей лъсомъ (19,3:80,7). Изв. Калужской Архивной Комиссіи, № 3, стран. 208.

половинъ уъзда; пашни же въ ней насчитывалось 129 1/2 четей въ полъ, т.-е. только вдвое менъе, при количествъ перелога въ 14231/2 чети. Взаимное отношеніе живущей пашни и перелога здёсь, такимъ образомъ, тоже значительно благопріятнее для пашни: 8 : 92 1). Близкій къ Ржевскому Старицкій увздъ, длинной и узкой полосой вдававшійся къ югу между увздомъ Тверскимъ и Зубцовскимъ, раздълялся въ двадцатыхъ годахъ на двъ ръзко различныя части. Съверныя волости — Вятская, Иворовская, отчасти Раменская и Дмитровская, были въ гораздо менъе тяжеломъ состояніи, нежели южныя, наприміръ, Сукромская, Синяя или Холмская²). Тверской увздъ, въ общемъ, стоящій очень низко, особенно въ сравненіи съ сосъднимъ Кашинскимъ, вь свою очередь, представляеть глубокое внутреннее различіе своихъ частей, если сопоставить его восточные станы и волости съ западными, напримъръ, станъ Шейскій и Кушалинъ, лежавшій на лівомъ берегу Волги, съ станомъ Микулинскимъ и волостью Хорвачемъ (слившимися вмѣсть), смежными съ Волоколамскимъ и Старицкимъ увздами:

ихъ.	скихъ.	дворовыхъ.	ханой и натажей.	Перелога.
31,6%)	53 (3 7,4 º/o)	127 (31%)	2120 (10%)	19418 (90%)
12,40/0)	49 (15%)	227 (72,6%)	771 (1,1%)	62293(98,9%)
1	31,6%) 15	31,6%) 153(37,4%)	31,6%) 153(37,4%) 127 (31%) (2,4%) 49 (15%) 227(72,6%)	31,6%) 153(37,4%) 127 (31%) 2120 (10%) 22,4%) 49 (15%) 227 (72,6%) 771 (1,1%)

Суживаясь постепенно къ востоку, предвлы особенно сильнаго разоренія страны простирались до окрестностей Москвы, пострадавшихъ не менве западныхъ окраинъ отъ частыхъ походовъ литовскихъ ратей и воровскихъ шаекъ на етолицу.

Внѣ только что разсмотрѣннаго района полнаго разгрома наиболѣе ясные признаки опустошеній замѣчаются, какъ сказано уже выше, въ мѣстностяхъ, ближе лежавшихъ къ большимъ торговымъ путямъ страны; этимъ объясняется сильный, сравнительно, упадокъ нѣкоторыхъ мѣстностей отдаленнаго Вологодскаго уѣзда. Чѣмъ далѣе отъ большихъ дорогъ, чѣмъ глуше была мѣстность, тѣмъ спокойнѣе въ ней было, и тѣмъ

¹⁾ А. М. Ю., писц. кн. 834, л. 364.

²⁾ А. М. Ю., писц. кн. 862.

менъе слъдовъ запустънія въ ней можно найти. Черныя волости Галицкаго уъзда именно своей отдаленности обязаны тъмъ благопріятнымъ экономическимъ положеніемъ, въ какомъ онъ находились. Въ такомъ благопріятномъ положеніи очутились и другія сходныя по положенію мъстности, напримъръ нъкоторыя лъсныя мъстности Пошехонскаго уъзда¹). Въ лъсныхъ волостяхъ Костромского уъзда, Куекшъ и Куцкой²), широко раскинувшихся по лъвой сторонъ Волги, писцы двадцатыхъ годовъ почти не отмъчаютъ пустыхъ дворовъ въ селеніяхъ; ръдко также попадается и очень обычный въ книгахъ этого времени терминъ "пустошь, что была деревня"; напротивъ, читая описанія этихъ мъстностей, чаще встръчаются "деревни, что были пустоши"; видимо, смута проходила мимо подобныхъ тихихъ лъсныхъ уголковъ.

Среди отдельныхъ местностей Замосковнаго края привлекають особое внимание двъ, ръзко выдъляющияся своимъ сравнительно высокимъ уровнемъ благосостоянія изъ среды окружающихъ ихъ земель — это, съ одной стороны, Юрьевскій, Суздальскій и Шуйскій увзды, занимавшіе вместе всю северную половину нынвшней Владимирской губерній, съ другой — увадъ Кашинскій. Правда, иллюстрирующая общее экономическое положение Кашинскаго убзда Кимрская волость не можетъ считаться надежнымъ ноказателемъ, потому что ея описание произведено поздиве двадцатыхъ годовъ; но въ не менве благопріятномъ состояніи находились нікоторыя містности этого увзда и въ двадцатыхъ годахъ: въ разсыпанныхъ по пяти станамъ обширныхъ вотчинахъ Колязина монастыря было селеній при 310 пустошахъ съ 19 монастырскими дворами, 96 дворами монастырскихъ служекъ и детенышей, 501 дворомъ крестьянскимъ и 525 дворами бобылей³). Исключительное положение только что названных увздовъ, образующихъ посреди окрестныхъ мъстностей какъ бы острова, въ которыхъ следы смутнаго времени чувствовались слабее, не можеть быть объяснено удаленностью ихъ оть большихъ путей; по густотъ населенія и по сравнительной зажиточности старинные Суздальскій и Юрьевскій увзды, казалось, должны были



¹⁾ А. М. Ю., писц. кн. 2573—2576.

²⁾ А. М. Ю., писц. кн. 10959, съ диста 456 и писц. кн. 10965, дл. 1165-1206.

³⁾ А. М. Ю., писц. кн. 173 и 173°, дл. 352, 564, 676, 928, 1138; въ станахъ Нереходкомъ, Жабенскомъ, Мерецкомъ, Кочемскомъ и Слободкъ Задубровской.

особенно привлекать грабителей. Возможно, что въ этихъ последнихъ уездахъ само издавна густо сидевшее населене сумело оградить себя отъ воровскихъ шаекъ; что же касается Кашинскаго уезда, то въ 1614—1616 гг. здесь была операціонная база правительственныхъ войскъ, действовавшихъ противъ воровскихъ шаекъ, зашедшихъ на северъ; эти войска могли въ известной мере избавить Кашинскій уездъ отъ чрезмернаго хозяйничанья воровъ.

III.

Для правильнаго сужденія о степени и характер'в экономическаго упадка Замосковнаго края посл'в смутнаго времени не лишеннымъ интереса является сравненіе состоянія изсл'ядуемой области въ моменть, когда она вышла изъ смуты, съ состояніемъ ея въ XVI в'ък'в.

Экономическія особенности этой весьма важной въ русской исторіи эпохи могуть въ настоящее время считаться достаточно разработанными. Составляющій центральное ея явленіе хозяйственный кризисъ, выразившійся значительнымъ упадкомъ старыхъ государственныхъ областей, — Замосковнаго и Новгородскаго краевъ, хорошо изученъ въ нашей литературѣ¹). Упадокъ центра, признаки котораго зам'вчались уже около половины XVI стольтія, быль въ самомъ разгарь въ 70-хъ и 80-хъ его годахъ. Какъ это въ настоящее время выяснено, упадовъ въ особенности ясно сказывался въ общирныхъ монастырскихъ вотчинахъ, столь многочисленныхъ въ старинныхъ областяхъ, гдъ сложилось московское царство²). Такое наблюдение даеть а priorі право признать данныя о Троицкихъ вотчинахъ, собранныя въ 1592-1594 гг., достаточно характерными для сужденія объ экономическомъ состояніи земель, находившихся подъ сильнымъ вліяніемъ кризиса XVI въка. Сделанное выше сопоставление этихъ данныхъ съ данными о твхъ же вотчинахъ за 1625—1630 гг. показало, что общее состояние ихъ тогда, когда уже начали залъчиваться раны смутнаго времени, оставалось еще гораздо болве низкимъ, чемъ въ конце продолжительнаго

¹⁾ См. Соколовскаго, Эконом. быть земледвльческаго населенія Россін, стран. 161—198 (Спб. 1878); Ключевскаго, Боярская дума, гл. XV (М. 1882); Платонова, Очерки по исторіи смуты, гл. II; Рожкова, Сельское хозяйство Моск. Руси въ XVI вѣкѣ; Рождественскаго, Служилое землевладѣніе въ Моск. государствѣ въ XVI вѣкѣ (Спб. 1897).

²⁾ Рожкоев, Сельское хозяйство, гл. VI и VII.

кризиса предыдущаго стольтія. Только вотчины Владимирскаго и Юрьевскаго увздовъ, описанныя много позднве, въ 1640—1650 гг., когда непосредственныя послъдствія смуты успъли уже забыться, носять признаки несколько большаго благосостоянія, нежели въ концв XVI въка.

Однако, данныя о Тронцкихъ вотчинахъ 1592—1594 гг. не являются на самомъ деле вполне типичными для того, чтобы по нимъ судить о полномъ развитіи кризиса XVI века. Въ Замосковномъ крат были, во всякомъ случат, нткоторыя мъстности, где съ 80-хъ годовъ замечается довольно значительный экономическій подъемъ. Въ Коломенскихъ вотчинахъ Троицкаго монастыря, въ селахъ Кисматовъ и Сабуровъ, гдъ въ 1576 г. было 593⁸/ч чети въ полъ пашни паханой, — въ 1593 г. ея было уже 634 1). Въ Старицкихъ Троицкихъ вотчинахъ въ 1586 г. было 363 чети пашни паханой и 769 четей перелога; въ 1593 г. — 792 чети пашни и 464 чети перелога²); въ Юрьевскомъ убздъ, въ вотчинахъ того же монастыря, селахъ Киноболь и Кучкахъ съ тянувшими къ нимъ селеніями, паханой пашни было въ 1578 г. — 1645 четей въ поль, а въ 1593 г.—1799°). Наконецъ, въ вотчинахъ Московскаго увада можно отметить между письмомъ Хлонова 1584—1586 гг. и письмомъ Новосильцова 1592-93 гг. сладувения изм'вненія;

Количество пашни:	1584—1	586 гг.	159	Прибыло	
	Въ окладъ.	Перелогу и пашни, лѣс. поросшей.	Въ окладъ.	Перелогу и пашня, две. поросшей.	пашин.
Сурожскій станъ: села Давыдовское и Петров- ское съ деревнями 1) Горетовъ станъ: села Тушино, Нахабино,	227	865	379	669	152 чети.
Никольское съ дерев- нями ^в)	295	2572	3981/2	2344	1021/2 чети.
с. Кесово, с. Клемен- тьевское и др. ⁶)	2002	5780¹/₄	3127	5332	1125 четей.

¹⁾ Писц. кн. М. Г., І, 1, стран. 594, 610.

э) Тамъ же, I, 2, стран. 410.

³) Тамъ же, I, 1, стран. 850-854.

⁴⁾ Тамъ же, I, 1, стран. 61-63, 107-109.

⁵) Тамъ же, I, 1, стран. 53-61, 145-149.

Тамъ же, І, 1, стран. 78—86, 238—239, 244—248. Другіе прим'яры: вотчины

Такимъ образомъ, данныя письма Троицкихъ вотчинъ 1592—1594 гг., указывая на въ высшей степени интересное явленіе начинавшагося исцівленія отъ кризиса XVI віка, різко затімъ прекращеннаго позднійшими событіями, въ то же время усиливаютъ разницу, въ дійствительности существовавшую между экономическимъ положеніемъ центральныхъ уіздовъ въ эпоху кризиса XVI віка и непосредственно послів смуты.

Такъ какъ свидътельство данныхъ, исключительно почерпаемыхъ изъ вотчинъ Троицкаго монастыря, можетъ быть сочтено нъсколько одностороннимъ, то ниже приводятся нъсколько другихъ примъровъ, позволяющихъ судить о состояніи нъкоторыхъ мъстностей Замосковнаго края въ XVI стольтіи, съ одной стороны, и послъ кризиса смутнаго времени, съ другой.

Въ помѣщеной на страницахъ 237—240 таблицѣ приводится сравненіе количества пашни живущей и перелога въ 48 отдѣльныхъ помѣстьяхъ и вотчинахъ, какъ свѣтскихъ, такъ патріаршихъ (митрополичьихъ) и монастырскихъ, расположенныхъ въ 6 станахъ и волостяхъ Московскаго уѣзда, а также сравненіе итоговъ цѣлой волости Вохны, составлявшей собственность Троицкаго монастыря; всѣ эти земли занимаютъ пространство около 40000 десятинъ. Данныя заимствованы изъ двухъ писцовыхъ книгъ: книги Т. А. Хлопова 1584—1586 гг. и книги Л. А. Кологривова и подъячаго Д. Скирина, 1624—1628 гг. 1). Въ виду того, что книга Хлопова далеко не во всякомъ отдѣльномъ описаніи содержитъ свѣдѣнія о крестьянахъ, жившихъ въ томъ или другомъ селеніи, данныя о количествѣ населенія не могли быть подвергнуты сравненію.

Въ общемъ, во всѣхъ имѣніяхъ и въ волости Вохнѣ, количество обработанной пашни уменьшилось на ¹/з, составляя въ 1625 г. только 61,6 % обработанной пашни, существовавшей въ 1586 г.; отношеніе въ процентахъ между пашнею и перелогомъ въ 1586 г. ниже такого же отношенія въ общемъ итогѣ Троицкихъ вотчинъ въ 1592—1594 гг. Такимъ образомъ, разница между экономическимъ положеніемъ перечисленныхъ помѣстій и вотчинъ въ 1584—1586 гг. и 1624—25 гг. нѣсколько менѣе чувствительна, нежели въ Троицкихъ вотчинахъ по описаніямъ 1592—1594 и 1624 гг. Еще меньшую разницу даютъ итоги

Бохова стана, Манатынна стана, Шеренскаго стана — тамъ же, въ писд. книгахъ Моск. у., № 3 и 4; вотчины Сосенскаго, Сѣтунскаго и Пехорскаго становъ — тамъ же, въ писд. книгѣ № 5, стран. 277—280, 282.

¹⁾ Писц. кв. М. Г., І, 1, стран. 96—277 и А. М. Ю., п. кв. 685.

Имвије.	Годъ.	Годъ. кінд Влад		Пашня паханая.	Навздъ.	Передогъ и пашяв, ифе: иъ
		Ви	Ви		ъп, авь	дву пот.
Станъ Сурожскій,		70				
1. С. Сорожино	1586 1624—25	вотч.	Б. В. Внуковъ. Н. и А. Галкины.	10 16	-	65 46
2. с. Троицкое на	1024-20	25	II. II A. LOUINHIDI.	10		40
Мододидьно	1586	12.7	Ив. Суминовъ.	20	-	124
	1624—25	n	Афимья Минина.	6	-	129
3. д. Дорна	1586	,,	Өед. Чоботовъ.	57	-	86
	1624—25		Өед. В. Пушкинъ.	28	4	178
4. д. Микулино на				1		
Истръ	1586	,,	Дьяк. И. Андреевъ.	25	-	103
-	1624—25	,	Гр. Ларіоновъ.	20	44	118
5. с-цо Алексан-			450 TEN 400 ()			
дрово	1586	,,,	Бр. Жихаревы.	31	-	233
	1624-25	,,	Н. Остаф. Пуш			
	! 	2.0	кинъ.	27	-	299
6. с-цо Рубцово			1.8 S TO 1.1			173
на Истрицъ	1586	22	А. Ө. Ябединъ.	16	-	71
_	162425	29	Бр. Нащокины.	-	24	104
7. с. Протравино, с. Вельяминов-						
ское	1586	27	Іосифовъ м-рь.	29	-	333
	1624-25	29		16	24	547
8. с. Лушенское-						1.3
Лужки	1586	,,	Чудовъ м-рь.	120	-	859
	1624—25			68	16	736
9. пустая дер. Со-		15.0	200 000 000			54.5
доварово	1586	*	Пафнутьевъ м-рь.		-	150
<u>.</u>	1624—25	"	, ,	17	9,5	150
10 д. Телепнево	1586	.00	Новинскій м-рь.	40	-	610
11 П	1624—25	n		-	5	745
11. Пустоши по р.	4700		William Street	1		70
Истръ	1586	,	Богоявл. м-рь			70
10 on Hamanaua	1624—25	,,	,		7	65
12. сс. Петровское	1586		Thomas Conn as no	227		865
и Давыдовское	i I	29	ТроицСерг. м-рь.		-	
	1624-25	79	"	18,5		1230
Станъ Горетовъ.		. 50				
13. с. Дурнево	1586	пом.	Дьякъ Свіязевъ и			
·	1624—25	39	К. П. Шипиловъ.	77	-	133
_		3	Кн. Селеховскій и	1,4,1		197
•	1		Ив. Опухтинъ.	120		90

Имъніе.	Годъ.	Видъ владвия.	Владълецъ.	Пашвя паханая.	Навадъ.	Перелогъ и пашии, лесоиъ
		Bu		Въ чет.	въ п., а	въ дву пот.
14. с. Уполозы	1586 1624—25	вотч.	О. М. Рязанцевъ Б. Уполоцкой и	10	_	72
15. дер. Юркино-			Н. Г. Өедоровъ.	-	39,5	43
Юрово	1586	,,	Ө. И. Тушинъ.	5	-	11
	1624—25	, ,	Б. Тушинъ.	-	10	6
16. с-цо Воронино	1586	"	Ф. К. Фофановъ.	30	-	80
17 . 17	1624—25	20	Г. М. Фофановъ.	12	4	94
17. с. Жегалово на	1500	V	W T - W W O			
Химкв	1586 1624-25	,,,	Е. І. и И. И. Завъ-	00		
	1624-25	27	сины. С. И. Завъсинъ.	20	-	68
18. с. Куртасово				8	-	78
на Холохольнъ	1586	,	И. и Л. М. Пуш-			1
	1624-25	,	кины.	52	-	418
	1.4.51		Кн. А. В. Лоба-			
	1 9		новъ-Ростовскій.	41	1,5	322
19. с-цо Голубое	1586	*	О. В. Ладыгинъ.	10	-	79
	1624 - 25	,,	Дьякъ И. Перено-	131		
Auto-Service - Francis			совъ.	8	-	91
20. с-цо Кутузово			LOT COLLEGE OF	- 1		
на Горетовкъ	1586	пом.	Кн. Б. К. Черкас-			
	1624-25		скій.	68	_	172
		1	Кн. И. Б. Черкас-			1000
Act of the Street of	2051		скій.	77	-	170
21. с-цо Дашкино.	1586	вотч.	Т. И. Селивановъ.	7	-	34
	1624—25	29	А. и Г. Пустобоя-			
	1200		ровы	2	-	40
22. с. Ангелово	1586 1624—25	,,	Госифовъ мон.	50	_	172
00 - 0-6	1586	29	TI o mario no ma	45	3	174
23. с. Сабурово	1624—25	20	Патріархъ.	13	2	450
of a Francisco	1586	77	Вознесенск. мон.	- TO 1	2	459
24. с. Еремеево	1624—25		вознесенск. мон.	490 20	12	1913 2327
25. Пустоши	1586		Ипригоров и п	20	12	Charles Anna Control
25. Hycroma	1624	29	Ипатьевск. м-рь.	451		125 125
26. с. Петровское.	1586	*	Кирилловъ м-рь.	65		45
20. C. Herpobekoe.	1624—25	,	парилловь и ов	65		45
27. с. Тушино, с.	1024-20	"	2	0.0		40
Нахабино и др.	1586		Троице-Серг. и-рь.	307	_	2572
палаонно и др.	1624-25	29	r ponte cepr. m. pn.	115	22/4	2698
	1001-00	31		210	- 1	2000

Имћије.	Вихъ Вихъ вияхънія.		Визделецъ.	Пашня паханая	Наваль.	Перелогъ в пашия, лесомъ	
		8 B		Въ чет. въ п., а въ дву по			
Станъ Манатыннъ.						13	
28. с. Стербъево.	1586 1624—25	вотч.	А. М. Яковля. Мартемьяновъ.	30 68	-	135 110	
29. с. Микульское.	1586 1624 – 25	nom.	Кн. О. Троекуровъ. Кн. И. М. Каты-	12	2	138	
30. с-цо Мысово			ревъ-Ростовскій	90	=	54	
на Клязьмѣ	1586 1624—25	вотч. »	Н. П. Чепчуговъ. В. И. Нагой.	20	35	73 66	
31. с. Козодавлево на Клязьмъ	1586 1624— 2 5	<i>1</i> 7	И. и Н. Траханіо- товы. И. Н. Траханіо-	80	-	607	
			товъ.	92	-	523	
32. д. Чернцово	1586 16 24—2 5	"	Д. А. Елчаниновъ. Воскр. м-рь (въ	8	-	123	
33. с. Хлябово и Троица-Сельцы	1586 1 624 —25	,	Москвѣ). Митрополить. Патріархъ.	314 108		131 815 2412	
34. с. Мелькиса- рово	1586 16 24 —25	» »	ПереяслГорицк. м-рь.	34		93	
35. д. Терешково .	1586	,	златоуст. м-рь.	13		114	
36. с. Бибирево	1624—25 1586	n n	Вознесенск. м-рь.	185	_	38 159	
37. с. Дегунино	1624—25 1586	» »	ц-вь Рождества-	42 250	=	302 434	
38. сс. Ростовино	1624—25	,	на свияхъ.	68	-	573	
и Грачево	1586 1624—25	*	Троице-Серг. м-рь.	288 144	1.6	406 529	
Станъ Боховъ.							
39. с. Гребнево	158 6 1 624—2 5	,	Бог. Я. Бъльскій. Кн. Д. Т. Трубец-	230	-	618	
	4700		кой.	173	7	664	
40. д. Гаврильцово	1586 1624—25	•	И. Д. Калитинъ. У. О. Калитина.	20 28		117	

Имъніе.	Годъ.	Видъ владвия.	Владелецъ.	Пашвя паханая.	Навздъ.	Поредогъ и паппи, леомъ	
		Ви		Въ чет. въ п., а въ дву пот.			
41. с. Пушкино	1586 1624—25	вотч.	Митрополить. Патріархъ.	43 159	Z	1079 1026	
42. с. Черкизово, д. Тарасовка,		"	100000000000000000000000000000000000000	200			
д. Листвень	1586 1624—25	n	Троице-Серг. м-рь	250	-	1233 1290	
43. с. Левково	1586	"	Р. М. Пивовъ.	172 46		130	
	1624—25	n	Ростовск. Борис	17	-	272	
44. с. Образцово	1586	,	Спасо-Евфим. м-рь.	15	-	470	
	1624-25	,	b	61	-	409	
Ст. Радонежъ-Бѣли и Воря-Корзеневъ.							
45. с-цо Золоти-	0.000		Act Sec.			1 3	
лово	1586	10	С. И. Брутковъ.	10	-	21	
46. д. Хотьково	1624—25 1586	25	О. Т. Панинъ.	1	-	30	
40. Д. ЛОТЬКОВО	1624—25	n	И.И.Чемодановъ. Онъже.	6,5	Ξ	30	
47. Волость Вохна.	1586	27	Троице-Серг. м-рь.	2346	_	3463	
	1624—25	,,	,	1674	-	4934	
Ст. Шеренскій и Отъѣзжій.							
48. с-цо Стрълково	1586		Кн. И. В. Сицкой.	15	2	291	
	1624—25	n	О. И. Семеринъ и	-	-	306	
49. д. Запрудское.	1586	пом.	С. Молвяниновъ. М. К. Княжнинъ.	6		20	
	1624—25	вотч.	Е. и А. С. Едиза- ровы.	8	-	18	
Итого	1586			6059	_	20448	
Отношеніе пашни (1624—25 1586	99 9	: 77,2	3779	3	246531)	
и перелога	1624—25		: 86,7		5		

¹⁾ Для объясненія неполнаго сходства въ общихъ итогахъ подвергнутой сравненію площади земли, слѣдуетъ, во-первыхъ, припомнить постоянную примѣрку земель, увеличивавшую общіе размѣры измѣряемой площади, во-вторыхъ, имѣтъ въ виду неточность измѣренія не подвергавшагося обложенію перелога.

писцовыхъ книгъ Коломенскаго увзда 1578 г. и 1627—28 гг. 1) по Большому Микулену стану, самому крупному деленію этого увзда, занимавшему въ немъ центральное положение. Въ 1578 г. въ Б. Микулинъ стану насчитывалось 199 населенныхъ пунктовъ; въ 1627-28 гг. здъсь наблюдалось общее для того времени явленіе — концентрація населенія въ меньшемъ количествъ селеній, которыхъ въ этоть моменть было 120. Въ поместьяхъ Микулина стана было въ 1578 г. 4771 четь въ полъ обработанной пашни; въ 1627-28 гг. ея оставалось только 1134 при 2025 1/4 четяхъ наважей пашни; въ общемъ, следовательно, наблюдалось уменьшение на 1/8; за то на земляхъ вотчинныхъ всякаго вида зам'вчается даже увеличение количества пахотной земли: въ служилыхъ вотчинахъ въ 1578 г. было 3159 четей пашни паханой, въ 1627 г. доходило до 3976 четей въ полѣ; на земляхъ церковныхъ и монастырскихъ, въ 1578 г. — 1989 четей, а въ 1626—27 гг. — 4739⁵/6 чети. Такимъ образомъ, здъсь произошло увеличение въ первомъ случав, приблизительно, на 1/4, во второмъ же более, чемъ вдвое. Несмотря на некоторую, въ общемъ, неопредъленность данныхъ по Коломенскому увзду, и на то, что состояніе пом'єстныхъ земель указываеть или на случайное сильное ихъ запуствніе или же на то, что этотъ видъ землевладънія оказался особенно мало устойчивымъ въ борьбъ съ разореніемъ смуты, все же эти данныя позволяють предположить что въ некоторыхъ местахъ Замосковныхъ уездовъ хозяйственное положение въ 20-хъ годахъ XVII стольтия, посль кризиса смутнаго времени, было въ общемъ не хуже того, въ которомъ эти мъста находились въ самый разгаръ экономическаго кризиса XVI въка. Иное впечатлъніе голучается, если привлечь къ сравненію данныя болье ранней эпохи XVI стольтія. Въ Тверскомъ увзяв, по книгв 1540 г., которая, по всей въроятности, содержить описание не цълаго увзда, было зарегистрировано 2915 дворовъ въ "селахъ и деревняхъ дворцовыхъ, розданныхъ помѣщикамъ", 2757 дворовъ въ "бывшихъ черныхъ волостяхъ, розданныхъ помъщикамъ", и 205 дворовъ въ черныхъ и дворцовыхъ земляхъ, всего 5877 дворовъ). Писцы 1627 г. во всемъ убздв за исключениемъ дворцовыхъ земель нашли 1231 населенный дворъ, крестьянскій и бобыльскій⁸). Особенно яркой

¹⁾ Писц. кн. М. Г., І, 1, стран. 335-395; А. М. Ю., п. к. 203.

²) Лаппо, Тверской увздъ, стран. 103—105.

³) А. М. Ю., п. к. 871—875.

Залосковный край въ XVII въкт.

является картина, представляемая Микулинскимъ станомъ, гдъ въ 1540 г. записаны 1661 дворъ, а въ 1627 г.— только 88. Въ волости Тверского уъзда Суземъъ въ 1548 г. считалось всей воздъланной пашни 10975 ½ десятинъ; въ 1627 г.— всего 1401 десятина.

Не менће яркую, но значительно болће полную вартину можеть дать описаніе Звенигородскаго увзда, сделанное въ 1560—1563 гг. Въ нижеследующей таблице приведено сравненіе количества пашни паханой, нафзда и перелога въ 23 поместіяхъ и вотчинахъ Городского стана этого увзда въ 1560—1563 гг. 3) и 1624—1628 гг. 3). Вся земельная площадь, подвергаемая сравненію, равняется, приблизительно, 14200 дес. земли. Хотя, къ сожальнію, объ измененіяхъ въ количестве населенія судить нельзя, ибо книга XVI века о немъ не сообщаеть, но, судя по количеству обработанной земли, приводимыя въ таблице 23 именія представляли въ 20-хъ годахъ XVII века яркую картину полнаго упадка 4).

Имъніе.	Годъ.	Видъ владвнія.	Владвлецъ.	Пашня паханая.	Нафздъ.	Denor, a ab-
		Bu		Въ четяхъ въ полѣ,	а въ дву	потом.
1. с. Насонов-	1560—63 1624—28	вотч.	Н. М. Нечаевъ. Протопоповъ (Куплена имъ).	48. 8 кр.; 2 вотч.	2 кр.	28
2. с-цо Сумаро-	1560—63 1624—28	"	Кн. Пик. Ив. Ме- зецкой. Кн. Масальскій (ранъе кн. Долго- руковъ).	166. 5 вотч.	1	247%

Лаппо, Тверской уёздъ, стран. 144, 166, 176, 192; А. М. Ю., п. к. 873, лл. 27—81, п. к. 875.

²) Писц. кн. М. Г., I, 1, стран. 660-672.

³) А. М. Ю., п. кн. 638, лл. 10-494.

⁴⁾ Неполное совпаденіе площадей, здёсь, какъ и вездё, слёдуетъ объяснять неточностью измёреній писцовъ. Количество пашин паханой крестьянской въ Звенигородской книге 1624—28 гг. дается въ цыфрахъ, реальность которыхъ соминтельна (см. вышн стран. 141—143). Вёроятно, истинная площадь этой пашин нёсколько выше, нежели показанная въ таблицё.

Имъніе.	Годъ.	Видъ владвиія.	Владълецъ.	Пашвя паханая.	Навздъ.	Пашия пе- релог. в ла. сомъ пор.
	 	Bar		Въ четяхъ въ полъ,	а въ дву	потом
3. с. Таболово .	1560—63	_	Б. Т. Таболовъ.	56.	_	_
	1624-28	29 29	Чепчуговы, А. и Т.		200	175
4. с-цо Шумћево	l l	, n , n	Н. З. Сатинъ.	23 вотч. 65 кр.	-	
	1624—28	n	Баскаковъ и Змѣевъ.	вотч. 4.	2	111
5. д. Синеусово.	1560—63	"	Д. А. Тоболинъ.	36.	-	-
	1624—28	29	О. С. Горышкинъ (купл. у Тоболина).	-	-	18
6. д. Фатьяново.	1560 —6 3	"	Тоболины (мать и сынъ).	75.	=	-
	1624—28	9	Игуменья Иванов. м-ря Ан. Талызина (купл. у вд. Тобо- линой).	7		44
7. с. Игнатьевское	15 6 0—63	,,	?	260.		_
	1624—28	n	Дьяк. Новокще- новъ (купля).	вотч. 30; кр. 8.	15 кр.	1085/8
8 с. Раево-Си-						
моновское	1560 63	,,	Кн. И. М. Шуйскій	60 вотч.; 233 кр.	-	-
	1624—28	,,	Кн. И. И. Шуйскій	10 вотч.; 1 кр.	3 кр.	431
9. с. Оксенов- ское, с. Дроз-						
дово	1560—63	n	Митрополитъ.	80 митр.; 180 кр.	-	-
10 W	1624-28		Патріархъ.	патр. 23; кр. 11/2.	15	260
12. с-цо Луцыно.	and the same of th	"	Арх. Крутицкій.	73.	-	-
19 a Destaurant	1624—28	n	Митр. Крутицкій.	-	-	77
13. с. Рыболовли.		"	Богоявл. м-рь.	130.	-	-
14—15. сс. Ан- дреевское и	1624—28	n	10	кр. 3/8.	22 ¹ / ₂ мо- наст.	238 ⁷ /s
Гузѣево	1560-63	"	Троице-Сергіевъ	2650	-	
16. с. Никольское	1624—28	,,	монастырь.	1/4.	141/4	2428
и 17 лер	F		Кн. Фуниковъ и Ө. Ө. Нагой.	514	-	-
17. с-цо Василье-	1624—28	nom.	Разныя лица, разбито на мелкіе и частью пустые участки.		-	все
во	1560-63	D0==	TIT.	100		1
			Шадъевъ.	317	-	-
	1624-28		Пустая земля.			BCG

Имъніе.	Годъ.	Видъ владвия.	Владълецъ.	Пашня паханая. Въ четяхъ вь полъ,	на н	Ilamna ne peaors a si	
18. с. Васильевское	1560—63	вотч.	Кн. И. И. Прон- скій.	550		_	
	1624—28	n	Разбито по жеребьямъ у разн. лицъ.	_	! — 	пусто	
19. с. Богород- ское	1560—63 1624—28	77	Хвощинскіе. Пустая земля.	47	! ! _	все пусто	
20. с. Козловское	1560—63 1624—28	вотч.	Воздвиженскій-Зве- нигород. м-рь.	380	_	Dee	
21—23. Слободка Татарская, село Ульяновское, д. Костино	1560—63 1624—28		лафнут. м-рь. Анофріева м-рь. Пречистенскій протопопъ.	1470	 _ _	пусто	

Исходя изъ только что изложенныхъ примъровъ, характеризующихъ экономическое положение отдельныхъ местностей Замосковья въ исходъ первой четверти XVII стольтія и въ различные моменты XVI-го, можно съ некоторой долей вероятія заключить, что въ 1620-хъ годахъ общее положение той весьма значительной части изследуемой области, которая была поражена кризисомъ въ XVI въкъ, не слишкомъ много отличалось отъ положенія ея въ самый разгаръ этого кризиса; напротивъ, сравнительно съ болѣе ранними моментами, а также отчасти съ последнимъ десятилетиемъ XVI столетия, общее положеніе народнаго хозяйства Замосковья должно представляться значительно худшимъ. Народное хозяйство Замосковья, которое въ 1590-хъ годахъ какъ будто начало улучшаться после долгаго и тяжкаго кризиса, тотчасъ вследъ за этимъ испытало новый очень разкій упадокъ, такъ ярко характеризуемый данными дозоровъ 1612—1616 гг. Реакція послів этого новаго кризиса, обусловленного событіями смутнаго времени и достигшаго своего наибольшаго напряженія въ 1615-1620 гг., была довольно быстрой: въ концъ третьяго десятильтія новаго стольтія состояніе некоторых вотдельных местностей занимающаго насъ края было уже не ниже, чемъ въ кризисъ XVI века. Сильный, но короткій экономическій кризись, вызванный смутой, прошельтакь же быстро, какь налетьль. Но онъ прерваль и на много льть замедлиль возстановленіе народнаго хозяйства не только Замосковнаго края, но и другихь частей Московскаго государства, уже потрясенныхь несравненно болье глубоко коренившимся и гораздо болье долгимь кризисомь XVI выка. Можно безь особой натяжки сказать, что въ XVII выка задачей народнаго хозяйства Россіи было исцыленіе не оть мимолетной бури смутнаго времени, а оть упорнаго и долгаго ненастья предшествовавшаго стольтія. Самый экономическій кризись, созданный смутой, какь и смута соціально-политическая, его вызвавшая, были только послыдствіями развитія событій XVI выка.

IV.

Быстрая реакція посл'в разоренія, нанесеннаго центральнымъ областямъ Московскаго государства смутнымъ временемъ, — явленіе въ высшей степени интересное.

Всв известныя намъ данныя, почерпнутыя изъ дозоровъ 1610-хъ годовъ, единогласно свидътельствують объ огромной убыли какъ сельскаго тяглаго населенія, такъ и населенія пом'вщиковыхъ и вотчинниковыхъ дворовъ. Какая же судьба, въ действительности, постигла этихъ исчезавшихъ людей? Накоторое, но, конечно, небольшое, сравнительно, число исчезнувшихъ въ тяжелые годы жителей погибли отъ разбоевъ и насилій литовскихъ, казачьихъ и своихъ домашнихъ разбойничьихъ шаекъ. Въ описаніяхъ 20-хъ годовъ не разъ встречаются известія о крестьянахъ, "вымершихъ въ лихолътье", "побитыхъ отъ польскихъ и дитовскихъ людей" и "въ полонъ поиманныхъ". Но еще гораздо чаще попадаются извъстія о запуствній сель и деревень оть бъгства жившихъ въ нихъ крестьянъ, которые "збрели безвъстно" или "ходять по міру". Совершенно исключая элементы. пополнявшіе воровскія шайки, можно сказать, что б'єглецы руководились желаніемъ найти какое-нибудь прибъжище, гдт бы имъ была обезпечена нъсколько большая безопасность, нежели въ открытыхъ для нападенія деревенскихъ поселкахъ. Такимъ прибъжищемъ могли быть прежде всего города и посады. Бобыли изъ села Карамышева Вепрейской волости Боровскаго увзда, по свъдъніямъ писцовъ 1629—1630 гг., "жили въ Боровскъ на посадъ, разошлись съ Литовскаго разоренья "1).

¹⁾ А. М. Ю., п. к. 10326, л. 408.

Впрочемъ, бътство въ города едва ли было особенно распространеннымъ. Города, въ большинствъ случаевъ, бывали защищены недостаточно и сами подвергались набъгамъ и грабежамъ. Гораздо естественнъе было бъглецамъ итти тъми дорогами, которыми издавна привыкли направляться всв, кому плохо жилось въ Замосковьъ. Самая проторенная изъ этихъ дорогъ вела на югъ, за Оку. Но по условіямъ времени, въ южной Украйн' было трудно искать безопасности; боле спокойной была дорога въ среднее Поволжье. По этому направлению и должны были итти бъглецы, передвигаясь постепенно изъ разоренныхъ въ конецъ западныхъ областей чрезъ менве пострадавшіе восточные убоды Замосковья. Некоторыя изв'ястія, сюда относящіяся, находимъ въ современныхъ источникахъ. Въ Михайловскомъ станъ Можайскаго увзда, въ деревив Зубаревъ, писцы 20-хъ годовъ отмътили одно "мъсто дворовое Тимошки да Корнюшки Ермаковыхъ дътей, кормятся во Мценском упъдъ, сошли въ 130 году" 1). Въ то же самое время въ Лаптевской волости Ржевскаго увзда находимъ "вотчину Г. И. Ивашкина, пустошь, что была деревня Стюденое, на Осугь, и въ той пустоши селиться въ нынашнемъ во 133 году съ весны людямъ его Микиткъ Иванову, сыну Чудотворову, да Власку Онаньину, да крестьянамъ его Федкъ Савельеву съ племянникомъ съ Федкомъ, да Авонкъ Михайлову съ сыномъ Фролкомъ Матвъевымъ, (sic), да бобылямъ Гаврилку Романову съ племянникомъ съ Кондрашкомъ Григорьевымъ, да Ивашку Михайлову, да Филкъ Иванову, а живутъ нынъ ть его люди крестьяне и бобыли у П. Баранцова въ вотчинъ, въ сельцъ Звягинъ, а привезены по Государевы грамоть изг Орзамаса, сходили вт разоренье от войны" 2). Въ вотчину Московскаго Успенскаго собора, въ запустввшее село Дымцово, находившееся на границахъ Бъжецкой пятины, и Бъжецкаго увзда въ 1627—1628 гг. "прибрело изъ понизовых городовъ тутошнихъ жильцовъ, бобылей, человъкъ ст пять 4 3). Въ упомянутой выше мъстности Можайскаго увзда находимъ и другую деревню — Марково-Михалево, на ръкъ Руди, гдъ кромъ одного двора живущаго было еще одно "мъсто дворовое Потапка да Гришки Мелеховыхъ дътей Горбунова, кормятся въ Суздальскомъ упъздъ, сошли во 129 году 1)

¹⁾ А. М. Ю., п. к. 683, л. 205.

²⁾ А. М. Ю., п. к. 833, л. 96.

⁵⁾ A. go Ю. Б., I, № 31, XXV.

⁴⁾ А. М. Ю., п. к. 683, л. 205.

Едва ли, однаво, не въроятиве всего предположить, что населеніе, бъжавшее изъ своихъ сель и деревень, не уходило далеко отъ брошеннаго, часто сожженнаго или разрушеннаго дворища, а скрывалось въ лесахъ, которыми и доселе еще богать древній Замосковный край. Писцы не разъ указывають на людей, которые, покинувъ осъдлость, "бродять межъ дворь по міру" 1), оставаясь неподалеку оть старыхъ жилищъ. Подобныя же указанія встрівчаются и въ челобитныхъ, подававшихся населениемъ того времени: "быотъ челомъ и плачутся Переяславскаго увзда Залесскаго Закубежскіе волости Курбать Павловъ... и всв крестьяне... пощади сироть своихъ государевыхъ, не вели насъ литовскимъ людямъ воевати... и своихъ, государь, вотчинныхъ деревень пожигати... кои, государь, достальные твои крестьянишка осталися и они съ страху и съ ужасти скитаются по льсу и по болоту" 3)... Какъ только пачалось замиреніе страны, бродившее и скрывавшееся по лъсамъ населеніе начало возвращаться на прежнія мъста, опуствения деревни стали заселяться вновь, запущенныя поля стали распахиваться; этимъ обстоятельствомъ легче всего объяснить необычайно сильный прирость населенія, замічаемый между дозоромъ 10-хъ годовъ и описаніемъ следующаго десятильтія. Рызкій, но короткій кризись смутнаго времени не столько уничтожиль, сколько распугаль населеніе³).

Но въ годы смуты и въ первое десатильте посль нея положение населения было дъйствительно тяжелымъ. Нужду терпъли не только бъглецы, но и тъ, которые удержались на старыхъ мъстахъ жительства. Терпъли лишения не только тяглые классы, но и служилый людъ, въ особенности средние и мелкие помъщики. Очень значительное количество помъстныхъ и даже вотчинныхъ земель были покинуты и оставались безъ владъльцевъ. Количество порозжихъ земель въ книгахъ двадцатыхъ годовъ колеблется, смотря по мъстности, между 5 и 60% всей территоріи, описываемой писцомъ). Иные

¹⁾ Напр. крестьяне с. Грачева, Московскаго у., Манатьина стана. А. М. Ю., п. к. 258, л. 52.

²) Доп. къ А. И., I, № 159.

^в) Примъръ Замосковья послѣ смутнаго времени лучше всего подтверждаеть заковъ, по которому только такія войны ослабляють численность населенія, которыя сопряжены съ уменьшеніемъ источниковъ средствъ и содержанія его. В. Рошеръ, Начала народнаго хозяйства, стран. 240.

⁴⁾ Напр. въ Московскомъ утадт — въ Манатьинт стану 5%; въ Радонежт — 5%; въ Васильцовт — 12%; въ Кошелевт — 12,5%, въ Горетовт — 20%; въ Суро-

служилые люди позднее возвратились на старыя места, но, конечно, далеко не всв. Очень естественио, что исчезновение большого количества служилаго люда за время смуты имъло последствиемъ значительныя изменения въ составе помещиковъ вотчинниковъ увзда 1). Не велико было благосостояніе которые уцалали. По насколькимъ можно себъ представить, до чего могли доходить постигавшія мелкихъ пом'вщиковъ Замосквья въ ближайшіе послъ смуты годы. Въ 1643 г. суздалецъ Иванъ Евтихіевъ Блудовъ подалъ царю Михаилу челобитную, въ которой разсказывалъ следующую любопытную исторію: "билъ онъ челомъ въ монастырскіе служки къ Живоначальной Троицъ къ преподобному чудотворцу Сергію отъ бъдности, и келарь Александръ Булатниковъ хотель его отдать въ холопи внуку своему, князю Оадею Шаховскому, и онъ къ нему въ холопи не пошелъ, и келарь за то посадилъ его въ тюрьму. И онъ не стерпя отъ него тюремныя нужи далъ на себя князю Оадею Шаховскому служилую кабалу, и князь де Оадей Шаховской жениль его на вольной жонкъ сильно. А отецъ де его служиль 44 года и въ 130 году отецъ его отъ службы отставленъ, а помъстье его дано ему Ивашку на прожитокъ и въ разборномъ спискъ написанъ въ недорослъхъ". Блудовъ просилъ освободить его изъ кабалы и велёть ему "служить службу съ городомъ". По справкъ въ разборной десятиъ 130/1621-22 гг. по Суздалю, оказалось, что у отца Ивашки, Бажена Блудова, "помъстыника въ дачъ 170 четей, пусто от лихольтья, - одина его дворишко "2). Несчастья Блудова, пошедшія отъ смуты, на этомъ, впрочемъ и закончились: просьба его, изложенная въ челобитной была исполнена, и онъ былъ освобожденъ отъ кабалы. Къ ближайщимъ годамъ послъ смуты относится и аналогичная челобитная детей боярскихъ Рогачевыхъ, не повер-

жик $\pm 23^{\circ}$ /о; въ Шеренскомъ — 43° /о; въ Углицкомъ увад \pm до 7,5°/о; въ Боровскомъ у. до 11° /о; въ нагорной половин \pm Костромского у. до 9° /о; въ юговападной половин \pm Ржевскаго у. до 57° /о; въ Можайскомъ у. свыше 60° /о и т. д.

¹⁾ Насколько мѣнялся составъ служилыхъ людей въ данной мѣстности, можно видѣть по свѣдѣніямъ объ уѣздѣ, не включенномъ мною въ нзслѣдованіе, но лежащемъ у границъ Замосковья, именно о Нижегородскомъ уѣздѣ: см. списокъ помѣщиковъ и вочинниковъ этого уѣзда въ 1613 и 1629 гг., въ приложеніи къ статъѣ Садовскаго "Къ матеріаламъ по изслѣдованію Нижегородскаго уѣзда во время смуты и вскорѣ послѣ нея", въ Трудахъ Ярославскаго Областного Съѣзда 1901 г.

²⁾ Акты Моск. Гос., II, № 195.

станныхъ потому, что были разорены въ конецъ отъ литовскихъ и отъ крымскихъ людей", "и нынеча, государь, бьетъ на насъ колопей твоихъ челомъ князь Гр. Вас. Тюфякинъ ложно, видючи нашу великую бъдность, и называетъ насъ крестьяны своими". Челобитная по дълу, конца котораго, къ сожалънію, не сохранилось, оканчивается просьбой "не велъть челобитчиковътому кн. Григорію неповинно во крестьяне выдать" 1). Бъдность доводила служилыхъ людей до крестьянства и холопства.

Разумъется, что при столь сильномъ упадкъ и объднъніи населенія и полномъ разореніи полей должна была упасть также и торговая и промышленная жизнь Замосковнаго края. Въ мои задачи отнюдь не входить изследование состояния главнейшихъ средоточій торговли и промышленности того времени — городовъ и посадовъ. Здесь дело идеть только о техъ зародышахъ сельскаго торгового обмѣна, какіе можно было наблюдать въ Замосковныхъ уездахъ въ начале XVII столетія. Къ сожаленію, данныхъ, по которымъ было бы возможно судить о состояніи сельскихъ промысловъ въ Замосковныхъ увздахъ до и послв смуты, неть; что касается до внешнихъ показателей торговаго обмена, сельских врмарокъ и торжковъ, то ихъ полный упадокъ более, чемъ вероятенъ. Надо думать, что состояние одного сельскаго торжка подъ Клиномъ, описаніе котораго относится въ 20-мъ годамъ, является вполнъ характернымъ для большинства подобныхъ торжковъ за предшествовавшее десятильтие: "на погость св. Егорія до литовскаго разоренія было 5 лавокъ рубленыхъ да 4 полки, а торговали въ нихъ съвзжіе сельскіе люди всякимъ товаромъ въ неделю одинъ день, въ пятницу, а откупу съ торгу давали въ большой приходъ по 13 рублевъ, а нынъ торгъ въ пустъ, запуствлъ отъ литовскаго разоренья "3). Какъ извъстно, общее разоренье и бъдность доходили до того, что московское правительство, несмотря на пустоту казны и острую нужду въ деньгахъ въ 10-хъ годахъ, находило возможнымъ даже понижать прямыя подати въ нъкоторыхъ городахъ и уфадахъ³).

Остается сказать, насколько и какъ отозвались событія смутнаго времени на землевладёльческихъ отношеніяхъ въ средней Руси. Я ограничусь здёсь лишь некоторыми общими замечаніями и укажу на явленія, по моему мненію, наиболе

¹⁾ А. М. Ю., столб. Разр. приказа Моск. стола, № 11, л. 76.

²⁾ А. М. Ю., п. к. 190, л. 238.

^{3) .} Таппо-Данилевскій, Организація прямого обложенія, стран. 23.

характерныя именно для смуты и первыхъ годовъ правленія новой династіи. Обращаясь къ вопросу о томъ, какъ отразилось смутное время на различныхъ видахъ землевладънія, можно прежде всего заметить, что, чемъ сильнее быль известный видъ землевладънія до смуты, чёмъ успёшнёе онъ развивался, твиъ устойчивъе онъ оказался въ тяжелое время первыхъ двухъ десятильтій XVII выка. Несомнынно, однимы изы наиболье сильныхъ въ этомъ смысль видовъ землевладьнія въ XVI въкъ было землевладъніе монастырское, впервые сильно ограниченное знаменитымъ соборнымъ приговоромъ 1581 г. Мы не можемъ въ точности сказать, насколько успъшно осуществлялся этоть приговорь на практик за двадцать леть, протекшихъ между его изданіемъ и началомъ смуты. Въ нашей исторической литературѣ отмѣчено какъ несовершенство самаго приговора 1581 г., намъчавшее возможность его обхода, такъ и то, что некоторыя меропріятія правительства, какъ напр., письмо Троицкихъ вотчинъ 1592-1594 гг., довольно последовательно отписывавшее на государя земли, на которыя у монастыря не было врепостных документовь, были действительно направлены въ ограниченію роста монастырскихъ земель 1). Въ смутное время, при ослаблении правительственной власти, которая до того времени была единственнымъ началомъ, сдерживавшимъ ростъ монастырскихъ земель, дъйствіе приговора 1581 г. должно было, естественно, пріостановиться. Примфровъ можно было бы найти очень много; ограничимся нъсколькими. Въ дозорной книгъ Троицкихъ вотчинъ Московскаго увзда 1614 г. въ особый отдълъ вынесено описаніе "вотчинъ, а въ приправочныхъ книгахъ тв вотчины не писаны, а владъють ими Троице-Сергіева монастыря архимандрить Деонисей да келарь старецъ Аврамей съ братіею по даннымъ грамотамъ, а даны въ монастырь послѣ писцовъ" 1592—1594 гг. Такимъ образомъ, здёсь является полная возможность проследить процессь роста владений Троицкаго монастыря въ Московскомъ убздъ въ теченіе всего смутнаго времени; оказывается, за это время перешло въ монастырь до 1900 десятинъ земли²). Въ Углицкомъ убздв въ 1613—14 гг.



¹⁾ Павловъ, Очеркъ секуляризацін церковныхъ земель въ Россін. Милютинъ, О недвижимыхъ имуществахъ духовенства въ Россін. М. 1861, стран. 443 и сл. Сторожевъ, Указная книга пом. приказа, прил. 4, стран. 159. Чечулинъ, Предисловіе къ указат. писц. книгъ М. Г., XLVI.

²⁾ А. М. Ю., п. к. 258, лл. 220-226; въ Торокмановъ ст. с. Передълецъ съ де-

кн. Юрій Хворостининъ отдалъ тому же монастырю свою вотчину с. Клементьево на Молокшѣ съ деревнями, всего 872 десятины съ 4 дв. крестьянскими и 2 бобыльскими 1). Въ Старицкомъ уѣздѣ, въ 1615—16 гг. Н. М. Плещеевъ, во иноцѣхъ Никандръ, далъ Успенскому Старицкому монастырю свою вотчину, пустое село Криницыно, всего 231 десятину 2).

Земли дворцовыя, постепенно расходуемыя въ XVI стольтіи всльдствіе пожалованія ихъ въ помьстья и вотчины, кажется, мало уменьшились въ безгосударное время. Правительство новой династіи принимаеть энергичныя мъры къ возвращенію неправильно захваченныхъ въ междуцарствіе земель возвращенію что въ его распоряженіи скоро оказывается та же или почти та же площадь земель, приписанныхъ ко дворцу, какою въ свое время располагало правительство царя Бориса.

Наиболье слабымъ видомъ землевладьнія было въ XVI стольтіи землевладение черное, которое постепенно таяло и убывало въ Замосковномъ крат еще со времени удъловъ. Есть нъкоторыя данныя, позволяющія предположить, что смутное время не осталось безъ вліянія на дальнъйшее исчезновеніе черныхъ земель въ нъкоторыхъ центральныхъ мъстностяхъ Московскаго государства. Среди огромнаго количества порозжихъ служилыхъ земель, занесенныхъ въ книги писцами въ двадцатыхъ годахъ, внимание не разъ привлекають такія, которыя ранфе, непосредственно до запуствнія, входили въ составъ черныхъ волостей. Въ Ржевскомъ увздв, въ Котицкой волости на берегу оз. Селигера, въ внигв 1624-1628 гг. упоминается монастырь Пелагенна пустынь на Рогожъ, "сталъ на лъсной землъ черныхъ волостей" 4). Въ моментъ составленія описанія земли вокругь этой пустыни были порозжія пом'встныя земли. Въ совершенно запустъвшей, исключительно состоявшей изъ порозжихъ земель

ревнями; въ Радонежскомъ — с. Зубцово съ деревнями; въ Жданскомъ и Горетовѣ — пустоши; всѣ села и деревни въ 1614 г. были разорены и запустѣли.

¹) А. М. Ю., п. к. 498 дл., 34—37. *Шумаков*э, Углицкіе акты. Чт. О. И. и Др. Р. 1899, № 1.

²⁾ А. М. Ю., п. к. 882, л. 57.

³⁾ Неволина, Исторія Гражданских законовъ, ІІ, стран. 225. Намъ извъстенъ одинъ изъ такихъ случаевъ неправильнаго захвата дворцовыхъ земель въ между-царствіе, когда князья Сем. и Матв. В. Прозоровскіе завладъли такимъ образомъ дворцовыми селами Брейтовымъ и Черкасовымъ въ Ярославскомъ у. Чт. О. И. и Др. Р. 1895 кн. 1. Докладная выписка о вотчинахъ и помъстьяхъ, сообщ. Барсуковымъ, стран. V и 7.

⁴⁾ А. М. Ю., п. к. 834, лл. 194—195.

волости Кесьмѣ Углицкаго уѣзда писцы насчитали 68 пустошей, "что были деревни черныя", съ поросшей лѣсомъ пашней въ 2250—2300 десятинъ¹). Въ нагорной половинѣ Костромского уѣзда, въ Нерехотской волости, писцы въ то же время отмѣтили среди порозжихъ земель пустоши "черныхъ деревень «²). Очень возможно, что смутное время смело послѣдніе признаки чернаго крестьянства въ такихъ мѣстностяхъ, гдѣ до смуты еще замѣчались его жалкіе остатки.

Наблюденія надъ источниками показали, что въ эпоху кризиса XVI въка земли вотчинныя находились въ болъе благопріятномъ экономическомъ положеніи, нежели земли помъстныя³). Въ концъ смутнаго времени такое соотношение обоихъ главныхъ видовъ служилаго землевладенія продолжаеть оставаться въ силь. Судя по книгамъ двадцатыхъ годовъ, экономическое положение вотчинъ, какова бы ни была степень разоренія данной мъстности, почти всегда, въ общемъ, выше, чемъ положение находящихся рядомъ съ ними помъстій. Въ этомъ, вмъсть съ тымъ, сказывается и глубокая разница, какую представляла самая природа вотчиннаго и помъстнаго землевладънія въ глазахъ людей того времени. Въ началъ XVII въка служилый человъкъ чувствовалъ себя вполнъ прочно только въ своей вотчинъ; помъстье продолжало быть по общимъ воззръніямъ владениемъ чисто условнымъ; поэтому, въ эпоху разоренія, когда земельныя владенія забрасывались и пустели настолько, что мъстное население даже забывало, за къмъ были когда-то ть или другія пустоши, числившіяся еще деревнями въ приправочныхъ книгахъ, бывшихъ въ рукахъ писцовъ 20-хъ годовъ 4), помъстья пустъли и забрасывались гораздо и легче, нежели вотчины. Въ Московскомъ увздв писцы 1624—1625 гг. насчитали въ Горетовскомъ станъ 38 пустыхъ помъстныхъ участковъ и только 11 вотчинныхъ, въ Манатынна стана — 18 помъстныхъ, въ Бохова — 11 помъстныхъ и 4 вотчинныхъ, въ Сурожикъ — 11 помъстныхъ и 9 вотчин-

¹⁾ Углицкія писц. книги, стран. 610 (Врем. Демид. лицея тт. 41-46).

²⁾ А. М. Ю., п. к. 210, л. 1344.

³⁾ См. Рожскова, Сельское хозяйство, гл. VI и VII.

⁴⁾ Такъ было, напр., въ Рузскомъ убздѣ; въ книгъ 20-хъ годовъ почти при описаніи каждаго стана находится особая рубрика порозжихъ земель, "а за къмъ были тѣ пустоши въ вотчинахъ и помѣстьяхъ и на оброкѣ, и про то никто не вѣдаетъ". А. М. Ю., п. к. 845, л. 44 п въ др. мѣст.

ныхъ, въ Шеренскомъ — 16 и 7, въ Васильцовъ 8 и 3 и т. д. 1): вездъ число заброшенныхъ, потерявшихъ своихъ владъльцевъ вотчинъ гораздо меньше, чъмъ число такихъ же помъстій.

Говоря о служиломъ землевладении, нельзя не указать и еще одного прямого последствія эпохи смуть, а именно, сильной дезорганизаціи, какую въ первые годы правленія новаго царя испытывала вся система служилаго землевладенія, съ такимъ стараніемъ выработанная въ XVI стольтіи. Правительство царя Михаила сразу очутилось лицомъ къ лицу съ вопросами, требовавшими неуклоннаго вниманія и большой осторожности. Дезорганизація выражалась въ томъ, что владеніе очень многими вотчинными землями было основано на неправильныхъ документахъ или же вовсе документами не подтверждалось и что количество владъемой помъстной земли отнюдь не соответствовало ни окладу ни даже даче, какая числилась за теми или другими детьми боярскими; наконецъ, дело осложнялось еще тъмъ, что за годы смуты накопилось значительное количество служилаго люда, продолжавшаго числиться несмотря на эрвлый возрасть въ новикахъ, терпъливо дожидаясь верстанья какимъ-нибудь окладомъ.

Со времени Тушина понятіе объ единомъ законномъ правительствъ исчезло. Въ течение цълыхъ пяти лъть въ Московскомъ государствъ было обычно два враждебныхъ правительства, имъвшихъ каждое своихъ подданныхъ, свои учрежденія, свою политику. Царь Василій и Тушинскій воръ, земское ополченіе Пожарскаго и русско-польское правительство междуцарствія одинаково считали себя законными, содержали войско и, прибъгая къ выработанной уже формъ обезпеченія своихъ ратныхъ силъ, раздавали, иногда даже довольно щедро, помъстья и вотчины. Въ результатъ правительство царя Михаила должно было считаться съ земельными крипостями самаго различнаго и часто очень сомнительнаго происхожденія. Съ другой стороны, очень многія лица, влад'явшія издавна и на совершенно законномъ основаніи своими помъстьями и вотчинами, были лишены возможности доказать это, такъ какъ документы были сожжены, украдены, вообще пропали темъ или другимъ обра-



¹⁾ А. М. Ю., кн. 685; другів прим'вры изъ Моск. у.: ст. Бибиковъ 9 пом'ьстій; Рогожскій 18 пом. и 2 вотчины; Замосковное-Раменейце 6 пом. и 1 вотч.; Почерневъ 3 пом. и 1 вотч., Каменскій 5 пом.; Копотенскій 2 пом.; Гуслицкій 5 пом. и 1 вотч.; Доблинскій 10 пом.; Обарничъ 12 пом. А. М. Ю., п. к. 261.

время смуты. Правительство выработало опредъленное отношеніе къ вопросамъ о законности владенія землею, и проводило его очень последовательно. Проверка правъ владенія была возложена на дозорщиковъ десятыхъ годовъ и на всъхъ писцовъ следующаго десятилетія. Основной принципъ, котораго придерживалось правительство въ отношении вотчиннаго, по крайней мірі, землевладінія, состояль въ томъ, чтобы каждый владель своими прямыми вотчинами, т.-е. вотчинами, по праву ему принадлежащими и данными отъ законнаго правительства, и владель ими на основании не возбуждавшихъ сомнанія документовъ. Законными признавались правительство царя Василія и земское правительство Пожарскаго; отсюда, вотчины, полученныя въ Тушинъ или подъ Смоленскомъ, у короля и у королевича, признавались данными незаконно. Этотъ строгій принципъ, однако, смягчался на практикъ, вслъдствіе ясно сознаваемой необходимости всячески содъйствовать успокоенію страны. Отсутствіе у вотчинника земельныхъ крівностей не признавалось препятствіемъ къ владенію вотчиной, если только она записана была за владъющимъ ею въ приказъ пли значилась за нимъ по приправочнымъ книгамъ. Даже земли, полученныя изъ Тушина въ качествъ вотчинъ, если относительно ихъ не было спора, оставались въ рукахъ ихъ владельцевъ, хотя только на помъстномъ правъ. Послъднее очень характерно, потому что еще разъ подчеркиваетъ, насколько велика была въ то время разница въ воззрвніяхъ на вотчинное и помѣстное землевладѣніе 1).

Въ тъсной связи со стараніями возстановить законныя права владънія землею стояла борьба съ другимъ результатомъ дезорганизаціи смутнаго землевладънія — съ утайкою помъстной или вотчинной земли, неправильно захваченной и превышавшей норму, положенную данному лицу окладомъ и дачей. Принципъ, котораго въ этой борьбъ придерживалось правительство новой династіи, аналогиченъ тому, которому оно слъдовало въ вопросъ о земельныхъ кръпостяхъ: строгія постановленія закона и очень мягкое осуществленіе ихъ на практикъ, происходившее оть старанія возможно успъшнъе содъйствовать общему умиротворенію. Утайка земли вызываеть кару: "утаенная" или вылганная" земля отнимается у владъльца и отдается тому,

Сторожевъ, Ук. книга пом. приказа; указы 1613—1628 гг. III, №№ 2, 4;
 №№ 17, 18, 35; VI, №№ 42, 73 и прил. № 2.

кто донесъ объ утайкѣ; но правительство охотно идетъ навстрѣчу тѣмъ, кто готовъ покаяться и самъ заявляетъ объ утайкѣ земли или же, подавая челобитную о дачѣ новаго помѣстья, не скроетъ имѣющагося за нимъ стараго разореннаго; въ такихъ случаяхъ "государь пожалуетъ" и неправильно владѣемая земля узаконяется¹).

За последніе годы смутнаго времени накопилось много служилыхъ людей, которые не нашли еще своего мъста въ помъстномъ строт. Разнообразнымъ правительствамъ 1607—1613 гг., поглощеннымъ борьбою съ конкурентами, совершенно не было времени заботиться объ устроеніи подраставшихъ покол'вній дворянъ и дътей боярскихъ, и вполнъ понятно, что забота объ этомъ выпала на долю новаго царствованія. Конечно, снабженіе землею не верстанныхъ новиковъ было деломъ не легкимъ и потребовало для своего осуществленія немалаго времени. Въ 1621—1622 гг. быль произведенъ, повидимому, по всвиъ городамъ разборъ недорослей и новиковъ, лицъ, служившихъ съ прожиточныхъ помъстій и вотчинъ, жившихъ у родственниковъ, вообще всъхъ, которые еще не поверстаны были самостоятельными окладами. Прошло еще около 6 леть, когда зимою 1627 г. произведено было, наконецъ, въ Москвъ боярами, князьями Ю. Я. Сулешевымъ и Д. М. Пожарскимъ, "верстанье новиковъ всъхъ городовъ". Верстанье производилось въ столицъ, при чемъ, въроятно, для единообразія въ верстаніи были вновь перемънены оклады всъмъ тъмъ, бывшимъ у разбора 1621-1622 гг., кто съ техъ поръ успель быть поверстаннымъ воеводами въ увздахъ: воеводское верстанье было объявлено "не въ верстанье".

До насъ дошелъ списокъ новиковъ 57 увздовъ, поверстанныхъ въ этотъ разъ, изъ нихъ 17 Замосковныхъ. Когда были поверстаны дворяне и двти боярскіе другихъ увздовъ, какія



¹⁾ Сторожев, Ук. книга пом. приказа; указы 1612—1624 гг. III, №№ 5, 8; V, № 20, 25, 30 и прил. № 3. Барсуков, Докладная вып. !21 г. о вотчинахъ и помъстьяхъ. Чт. О. И. и Д. Р. 1895, кн. І: среди поименованныхъ въ этой выпискъ липъ, думныхъ и московскихъ чиновъ, встръчаются владъющіе землями неправильно; напр. стольникъ М. И. Плещеевъ-Колодкинъ получилъ въ Ростов. у. с. Плещеево съ деревнями по Тушивской дачъ, а назвалъ своею старивною вотчиной (оказалось, что на самомъ дълъ с. Илещеево — бывшая вотч. князя Охлябинина). "Да за нимъ же былъ посадъ Нерехта и отписанъ на государя". Другой примъръ: "Казаринъ Бегичевъ, старое за нимъ помъстье было въ Смоленску, а воровскихъ дачъ за нямъ было много, и тъ воровскія дачи у него поиманы".

земли получили вновь опредѣленные на службу новики, остается, къ сожалѣнію, непзвѣстнымъ; и мы, такимъ образомъ, можемъ имѣть только частичное представленіе о стараніяхъ правительства возстановить правильное дѣйствіе расшатанной смутнымъ временемъ помѣстной системы въ вопросѣ о снабженіи землею всѣхъ, кто достигъ служебнаго возраста 1). Естественнымъ результатомъ запустѣнія служилыхъ земель и сильнаго разстройства помѣстнаго и вотчиннаго землевладѣнія была очень значительная мобилизація земельной собственности, которую необходимо здѣсь отмѣтить.

Экономическое потрясеніе, вызванное событіями смутнаго времени и достигшее наибольших размфровъ въ 1615-1620 гг., коснулось всехъ сторонъ хозяйственной жизни Замосковныхъ увздовъ, хотя въ отдельныхъ местностяхъ этой обширной области разореніе не было равном'врнымъ: Характерными чертами этого потрясенія были: очень різкое уменьшеніе всего увзднаго населенія, какъ служилаго, такъ и тяглаго, полное запуствніе пахотныхъ полей, прекращеніе сельской торговли и промышленности и нѣкоторыя измѣненія въ землевладѣльческихъ отношеніяхъ, особенно отозвавшіяся на наиболье слабыхъ видахъ землевладънія и нарушившія правильное дъйствіе помѣстной системы. Съ другой стороны, быстрое возвращение населенія, распуганнаго войнами, на старыя м'вста и прочное замиреніе всего Замосковнаго края вызвало довольно сильную реакцію, такъ іто общее положеніе народнаго хозяйства края въ концъ двадцатыхъ годовъ было немногимъ ниже, чъмъ въ концъ экономическаго кризиса XVI въка. Съ этого момента начинается новая эпоха хозяйственной исторіи Замосковья. Задачей дальнъйшаго изложенія является изследованіе этой эпохи съ ея особенностями, имъющее цълью выяснить, какъ области, составлявшія истори чюе ядро Русскаго государства, переживъ долгое истощение 1 въка и сильный, но короткій погромъ смутнаго времени, подготовлялись къ другому не менте, можетъ быть, тяжелому экс ломическому кризису эпохи реформъ Петра Великаго.

¹⁾ Зериаловъ, О верстаніи новиковъ всёхъ городовъ 7136 г. Чт. О. И. и Др. Росс. 1895, кн. 4. Его же, "О сыскё пом'єстныхъ и денежныхъ окладовъ. Чт. О. II. и Др. Росс. 1902 г., кн. 2.



2

15

18

1

ГЛАВА ЧЕТВЕРТАЯ.

Населеніе.

I.

Предыдущимъ изложениемъ уже выяснены въ главныхъ чертахъ судьбы населенія Замосковнаго края въ смутное время и въ ближайшіе годы послѣ него. Важнѣйшимъ явленіемъ въ этой области было наблюдаемое въ 10-хъ годахъ замътное понижение уровня экономическаго благосостояния населения, выразившееся въ сильномъ уменьшеніи числа крестьянскихъ дворовъ и значительномъ увеличеніи числа дворовъ бобыльскихъ, а затъмъ - общее уменьшение населения во всемъ изслъдуемомъ крав, происходившее, главнымъ образомъ, вследствіе того, что населеніе разб'яжалось отъ постоянныхъ войнъ и опустошеній, разорявшихъ центральныя области Московскаго царства до конца 10-хъ годовъ XVII столетія. Последнимъ явленіемъ, которое отмъчено въ предыдущей главъ, было быстрое возвращеніе на старыя міста разбіжавшихся жителей, начавшееся съ того момента, какъ общія условія измінились къ лучшему и въ краћ водворилось прочное спокойствіе. Такое возвращеніе населенія было причиной замѣтнаго подъема его количества наблюдаемаго во всъхъ описаніяхъ конца 20-хъ годовъ сравнительно съ дозорными книгами предшествовавщего десятильтія.

Прослѣдить движеніе населенія въ посл. ющее время до царствованія Петра принадлежить къ числу очень трудныхъ задачъ. Въ нашей исторической литературѣ, высказано даже мнѣніе, что "пока нѣтъ никакой возможности установить сколько-нибудь точно" это движеніе). Хотя подобное мнѣніе, можетъ-быть, и является нѣсколько преувеличеннымъ, однако нельзя не признать, что самыя свойства источниковъ, которыми приходится пользоваться при изученіи поставленнаго



¹⁾ Милюковъ, Очерки по исторіи русской культуры, І, изд. 3-ье стран. 26. Замосковный край въ XVII въкъ.

вопроса, ставять делу почти неодолимыя препятствія. Во первыхъ, далеко не всв, какъ мы уже знаемъ, памятники хозяйственныхъ описаній и переписей дошли до нашего времени. Даже ограничивая задачу опредъленной частью страны, какою въ настоящемъ случав является Замосковный край, приходится наталкиваться на пробълы въ описаніяхъ 20-хъ годовъ и переписи 1678 г., являющихся главными источниками для изученія движенія населенія. А пробълы, какъ бы незначительны они ни были, лишають возможности сделать ценный и заслуживающій дов'трія выводъ. Другое препятствіе, съ которымъ приходится встречаться въ данномъ вопросе, - это отміченныя уже свойства писцовыхъ итоговъ, вдвойні заставляющія подозр'ввать ихъ достов'врность: постоянныя ошибки писцовъ и переписчиковъ въ сложеніи и полная невозможность подвергать провъркъ каждый изъ безчисленныхъ итоговъ писцовыхъ и переписныхъ книгъ; а затъмъ, внутренняя недостовърность находимыхъ въ книгахъ итоговъ, внушаемая мыслью о томъ, что часть населенія могла укрыться отъ писцовъ и переписчиковъ, и что последніе, со своей стороны, могли въ извъстныхъ случаяхъ поступиться истиною въ угоду какимъ-нибудь личнымъ интересамъ.

Какъ, однако, ни трудно освътить движеніе населенія Московскаго царства XVII въка, какъ ни шатки тъ цыфровыя данныя, которыми приходится въ данномъ случат пользоваться, цъль настолько интересна, и посильное достиженіе ея настолько необходимо для предпринятой задачи представить картину исторической жизни важнттией изъ областей страны въ столътній почти періодъ времени, что я рышаюсь затронуть вопросъ о движеніи населенія въ Замосковномъ крат между смутой и реформой и разрышить его, насколько это окажется возможнымъ.

Поставленный вопросъ можно разбить на два второстепенныхъ: во-первыхъ, опредълить, росло или уменьшалось населеніе Замосковья въ этотъ промежутокъ; во-вторыхъ, какими цыфрами выражалось оно въ началъ и концъ этой эпохи.

Къ рѣшенію перваго вопроса можно подойти двоякимъ путемъ: пользуясь данными отдѣльныхъ имѣній, состояніе которыхъ можно прослѣдить въ 20-хъ и 70-хъ или 80-хъ годахъ XVII столѣтія, или же итогами описаній 20-хъ годовъ и переписи 1678 г. по болѣе или менѣе значительнымъ мѣстностямъ. Сравненіе полученныхъ тѣмъ и другимъ путемъ результатовъ можетъ послужить взаимной ихъ провѣркой.

Въ нижеследующей таблице сведены данныя, полученныя изъ сопоставления состояния отдельныхъ имений въ различныхъ уездахъ въ 20-хъ годахъ и въ 1684—1686 гг. 1).

-ara smodosl.	дэльческихъ.	Дворовъ люд-	TOTAL ST. II.	Дворовъ кре-	CTSABCKEXT.	Населенія	Po HEES.	Дворовъ 60-	быльскихъ.	Населен'я	P.S. HEV.S.	Кове ещеять уво- дичения двор. кре-		Подворное на-"	cerenie.	Коэф. увеличенія подвори, насел,	источникъ.
1620-1680.	1684-1686.	1620-1630.	1684-1686.	1620-1630.	1684-1686.	1620-1630.	1684-1686.	1620-1630.	1684-1686.	1620-1630.	1684-1686.	Лворовъ.	Населенія.	1620-1630.	1684-1686.		
			5	имі	snië	Бѣ	жец	Kar	o y	взда	ı F	ород	ецка	аго	стал	на.	
7	11	32	15	155	175	158	5797	218	7 5	227	197	5	15	1	3	3	А. М. Ю., писц. кн. 24 и 324.
		7	им	Вніі	iΓc	xoq	овец	каі	o y	ъзд	a I	Супл	ене	кой	вол	ости	
7	7	9	3	23	32	53	159	17	9	33	35	3	8	1,8	4,4	2,4	А. М. Ю., писц. кн. 625 и 116.
			18 ı	am's	ній	Дмя	тро	вска	aro	уѣз	да	Пов	елье	каг	о ет	ана.	
11	17	9	18	125	611	243	2 813	83	17	166	58	3	7	2	4,5	2,3	А. М. Ю., писц. кн. 627 и 127.
8	HM	вній	Зy	бцо	BCK	аго	y - b 3!	ıa l	Шев	ше	I CK	aro	и Л	епк	овск	аго	становъ.
4	2	1	2	10	61	22	320	19	58	39	229	4	9	2	5	2,5	А. М. Н)., писц. кн. 150 и 151.
						5	ниъ	ній	Клі	нсі	arc	y t	зда.				
1	2	-	_	15	88	56 Bm mpec m 600	442 5 075 5 1405 5 1405	18	14	_	_	3	8	1,8	4,4	2,4	А. М. Ю., писц. кн. 190 и 191.
		1	16 и	ırbı	иiй	Moc	ковс	каг	о у	ъзда	a p	азле	чны	тхъ	ста	новъ	
9	16	15	49	44	144	58	609	26	44	38	154	2,7	7,9	1,3	4	3	А. М. Ю., писц. кн. 685 и 283.

¹⁾ Здёсь сведены данныя по тёмъ имёніямъ, данныя о хозяйствё которыхъ подробно разсматриваются въ главё въ VI.

Asopose sas-	двльческихъ.	Дворовъ люд-	BLAXE H T. II.	Дворовъ кре-	стьянскихъ.	Населенія	BY HAXL.	Asoposa 60-	быльскихъ	Населенія	BE HEXE.	Ковефиценть уве личения двор кре- стъписк ибобыль-	скихъ и паселенія въ нихъ.	Подворите на-	ceaenie.	Ково, увеличенія подвори, пасел	источники
1620-1630.	1684-1686.	1620-1630.	1684-1686.	1620-1630.	1684-1686.	1620-1630.	1684-1686.	1620-1630.	1684-1686.	1620-1630.	1684-1686.	Дворовъ	Населенія.	1620-16 0.	1684-1686.		
			13	им	ънii	i Po	стов	ска	ro	уъз	ла	Соте	мек	аго	стал	ıa.	
11	111/3	20	111		1		2674			1	81	3	8	1,35	1		А. М. Ю., писц. кн. 838 и 839
			10	0 и	иѣн	ій Т	верс	ког	о у	ъзд	a C	узем	ска	го с	тан	a.	
6	11	0	5	13	30	24	124	11	0	13	0	1,25	3,5	1,5	4,25	3	А. М. Ю., писц. кн. 873 и 469.
		3 1	нтъ	нія	Кол	IOM	энска	аго	уъ	зда	Бо	льш.	Ми	кулі	на	ста	на.
4	5	34	18	114	108	490	208	67	47	75	151	2,3	4	2,3	4	1,7	А. М. Ю., писц. кн. 203 и 207
			3	9 и	иѣн	ій Н	гостр	OMO	ско	го у	\$3 1	a Cy	ущо	ва с	тана	ı.	
2	3	5	0	32	95	84	319	14	2	25	3	2	3	2,3	3,3	1,3	А. М. Ю. п.к. 10965 218219.
		[10	HM	Вні	й По	epes	ела	века	аго	уъ	да	Нов	осел	ьск	аго	стал	ra.
8	2	1	-	54	338	133	1076	79	5	145	21	2,6	3,9	2	3,2	1,6	А. М. Ю. писц. кн 812 и 35
			4	имъ	нія	шу	йека	ro	уъ	зда	Тел	ешо	вско	ой в	олос	ти.	
4	2	-	-	18	61	39	222	11	6	16	12	2,3	4,3	1,9	3,5	1,8	А. М. Ю., писц. кн. 11329 и464
			7	имъ	ній	Яре	осла	век	аго	уъ	зда	Гор	оден	roro	ста	на.	
9	7	-	-				838								1,9	1,46	А. М. Ю., писц. кн. 550 и 563
	Су	мма	и	ере	дніє	вы	водь	и на	3ъ д	цанн	ых	ъпо	ВС	ти ть	115	им	вніямъ:
87	100	126	13	1 118	9 464	8 2620	16525	805	40	7 107	3 107	2 25	4,8	1,8	3 4	1,9	
	1	1	1.	1.	1.01	1	1	130	1	1.01	1201	2,0	1,0	1,0	0,1	2,0	

Подробно разсматривая приведенную таблицу, можно прежде всего замѣтить, что она рѣзко распадается на двѣ части: къ первой принадлежать имѣнія въ уѣздахъ, лежащихъ къ западу отъ Москвы, въ столичномъ, и, кромѣ того, имѣнія уѣздовъ Гороховецкаго и Ростовскаго; ко второй — преимущественно имѣнія, расположенныя къ востоку отъ московскаго меридіана.

Не васаясь состоянія дворовь владельческих и холоцьихь, изъ сравненія которыхъ нельзя сділать никакого опреділеннаго вывода, можно видъть, что различіе падаеть, главнымъ образомъ, на крестьянское и бобыльское населеніе. Увеличеніе жилыхъ дворовъ и населенія ихъ составляеть общее явленіе, свойственное, видимо, всемъ местностямъ, но оно особенно ярко сказывается вблизи столицы и на западъ отъ нея, гдв опустошенія смутнаго времени оставили наиболье глубокій сльдь; напротивъ, коэффиціентъ увеличенія въ общемъ значительно слабъе на востокъ. Дъло, конечно, объясняется положениемъ мъстности въ эпоху смуты; чъмъ большему разоренію она подвергалась, тамъ болве чувствовался разбродъ населенія и его уменьшеніе. То, что можно сказать о количествъ населенія вообще, въ той же мъръ относится къ количеству населенія, приходящемуся на отдъльный дворъ. Ростъ подворнаго населенія фактъ, уже вполив извъстный и не разъ отмъченный въ нашей литературь 1): тамъ, гдъ введено было подворное обложение, населеніе стало скучиваться во дворахъ; для изследуемаго Замосковнаго края это началось въ эпоху первой переписи 1646 г., н ярко сказалось при производств второй въ 1677—1678 годахъ. Въ мъстностяхъ къ западу отъ столицы количество подворнаго населенія въ 20-хъ годахъ менве, нежели далве къ востоку. Во второй половинъ стольтія между тыми и другими мъстностями особой разницы нътъ; но, такимъ образомъ, рость подворнаго населенія все-таки сильнъе чувствуется въ тъхъ мъстностяхъ, которыя особенно сильно пострадали въ смуту.

Впрочемъ, рѣчь о ростѣ жилыхъ дворовъ населенія касается только крестьянъ. Населеніе бобыльское идетъ совершенно инымъ путемъ. Всѣ данныя, какія приведены выше о бобыляхъ, единогласно свидѣтельствуютъ о полной остановкѣ въ ростѣ этой группы населенія, а мѣстами даже и объ уменьшеніи ея. Выходитъ, что бобыли, быстро увеличившись



¹⁾ Лаппо-Данилевскій, Организація прямого обложенія, стран. 259.

въ числъ въ эпоху смуты, затъмъ обнаруживають въ теченіе всего XVII стольтія тенденцію обратнаго характера. кажется, что такое явленіе не должно возбуждать удивленія. Ростъ бобыльскаго населенія совпаль съ экономическимъ упадкомъ, съ сильнымъ потрясеніемъ, которое пагубно отозвалось на всемъ стров народнаго хозяйства. Последовавшее умиротвореніе должно было, несомнѣнно, повлечь за собою извѣстное улучшение въ этомъ хозяйствъ. Разоренное, согнанное съ пашни и отвыкшее отъ нея, население стало вновь на нее возвращаться. Бобыли, наиболье неимущій элементь сельскаго населенія, начали постепенно убывать, и одно изъ последствій экономическаго кризиса XVI въка и кризиса смутнаго времени 1) стало мало-по-малу сглаживаться. Уменьшение бобылей XVII въкъ есть естественное явленіе, стоящее въ непосредственной связи съ ихъ ростомъ въ XVI стольтіи: и то и другое обусловливается развитіемъ и завершеніемъ экономическаго кризиса, достигшаго своего апогея на рубежъ этихъ двухъ эпохъ.

Все высказанное досель основывается на немногочисленных данных, характеризующих не многим болье соти отдъльных имъній обширнаго Замосковнаго края. Вполнъ понятно, что этих данных недостаточно для того, чтобы по ним судить о движеніи населенія всего края. Они нуждаются въ провъркъ. Для этой послъдней можно воспользоваться писцовыми итогами по нъкоторымъ уъздамъ за 20-е годы и за 1678 г. Итоги эти помъщены въ нижеприводимой таблиць:

Digitized by Google

¹⁾ М. А. Дъяконовъ (Очерки по исторіи тяглаго населенія, стран. 223) высказываеть заслуживающее полнаго довърія предположеніе, что бобыльское населеніе стало увеличиваться еще во 2-й половивъ XVI въка. "Въ виду того, что намятники второй половины въка гораздо чаще говорять о бобыляхъ, чъмъ памятники первой половины, можно предположить, что и самое явленіе сдълалось болье обыденнымъ. Отдъльные случаи подтверждають это предположеніе". Лалъе слъдують примъры, взятые изъ писцовыхъ книгъ XVI въка.

А.С. Лаппо-Данилевскій (Отчеть о 41-мъ присужденіи преміи графа Уварова, стран. 98—104) по инымъ примърамъ, чъмъ въ настоящей работъ, также пришелъ къ выводу, что бобыльское населеніе, возросшее въ концъ XVI въка, стало убывать между 20-ми и 70-ми годами, и въ этомъ расходится съ М.А. Дьяконовымъ, утверждающимъ, опираясь на итоги 20-хъ годовъ, что приростъ бобылей продолжался и послъ смуты.

		о дворо				эли- ніе.	Подвој населе		Подворнаго паселенія.	. 1
	1620-	-1630.	16	78		!			ii ii	
	Дворовъ. Населенія.		Дворовъ.	Дворовъ. Населенія.		Населенія.	1620—30.	1678.	Увеличеніе	Источникъ.
1. Боровскъ	505	967	1904	7400	3 7	7,6	1,9	3,9		А.М.Ю., П.к.10326, пер.10324.
2. Верея	225	282	770			11	1,2	4		П. к. 606, пер.11838.
3. Дмитровъ	1875	3339	3869	14787	2	4,4	1,7	3,8	2,2	П. к. 877, пер.16054. П. к. 638,
4. Звенигородъ	414	571	1564	6666	3,8	11,6	1,3	4,3	3,3	пер.11838.
5. Зубцовъ	92	222	907	3517	10	14,2	2,4	3,9	1,6	
6. Лухъ	1656	3224	4041	13161	2,5	4	2	3,25	1,25	пер.11838.
7. Старица	316	382	1126	4438	1,5	11,6	1,2	3,9	3,25	П. к. 842, пер.15407. П.к.11329,
8. Шуя	1739		2871	10013	1,6	3,4	1,6 oz.1650 r.	3,4	2,1	пер.11324.
9. Юрьевъ	1		8191	37821	3,6	6	2,8	4,6	1,6	пер.12469.
Средніе итоги по 9 увздамъ	9042	16241	25336	1 009 03	2,8	6,2	1,75	4	2,3	

Сравнивая данныя итоговъ нѣсколькихъ уѣздовъ, нетрудно замѣтить, что получаемыя изъ нихъ среднія цыфры довольно близко подходять къ полученнымъ выше: увеличеніе дворовъ — 2,5 и 2,8; увеличеніе населенія — 4,8 и 6,2; подворное населеніе въ началѣ вѣка — 1,8 и 1,75; — въ 1678 г. — 3,4 и 4; коэффиціентъ увеличенія подворнаго населенія — 1,9 и 2,3. Наибольшую разницу представляютъ коэффиціенты увеличенія населенія; однако и здѣсь, мнѣ кажется, можно сдѣлать предположеніе, что общій рость тяглаго населенія въ Замосковьѣ между письмомъ 20-хъ годовъ и переписью 1678 г. можеть быть въ среднемъ выраженъ числомъ 5—6, смотря по тому, гдѣ расположена данная мѣстность и поскольку она запустѣла въ смутное время. Ростъ жилыхъ тяглыхъ дворовъ колеблется въ предѣлахъ отъ 2,5 до 3 разъ; наконецъ, подворное населеніе въ среднемъ возрастаетъ, приблизительно, вдвое. Общій рость

Digitized by Google

населенія, и именно въ указанныхъ сейчасъ приблизительныхъ размѣрахъ, можно, кажется, считать болѣе или менѣе прочнымъ результатомъ произведеннаго изслѣдованія.

Чѣмъ же объясняется такой сильный ростъ населенія? Значительнымъ естественнымъ приростомъ, или же тѣмъ, главнымъ образомъ, что описанія 20-хъ годовъ составлялись тогда, когда населеніе еще не возвратилось вполнѣ изъ тѣхъ бѣговъ, въ которыхъ оно находилось послѣ смуты, т.-е., иначе сказать, тѣмъ, что описанія 20-хъ годовъ дають слишкомъ низкую, не отвѣчающую дѣйствительности, цыфру населенія?

Отвътъ на это можно найти, привлекщи къ сравненію наряду съ данными письма 20-хъ годовъ и переписи 1678 г., также и извъстія переписи 1646 г. Вотъ нъсколько примъровъ такого сравненія:

уъзды.	Число д и	аводову і экидод		Количе в	ство на ъ нихъ	источникъ.		
	1620/30	1646	1678	1620/30	1646	1678		= =====================================
Боровскъ Коэффиліентъ	505	1359	1904	967	3601	7400		п. к. 10326 пер. к. 440
увеличенія	1	2,7	3,8	1	3,7	7,6		пер. к. 10324
Волокъ	144	527	-	269	1633	_		п. к. 613
Коэф. увел	1	3,6		1	6			пер. к. 74
Гороховецъ	-	1220	3552	_	1322	6028	10.,	пер. к. 953
Коэф. увел		1	1,1		1.	1,7	M.	пер. к. 1541(
Клинъ	-	860	1464	_	2358	6088	-	пер. к. 457
Коэф. увел		1	1,7		1	2,1	•	пер. к. 15628
Руза	399	925	-	427	2721	-		п. к. 845
Коэф. увел	1	2,3		1	6,3	•		пер. к. 74
Торжокъ	378	1219		877	3468			п. к. 801
Коэф. увел	1	3,2	-	1	4	—		п. к. 74

Просматривая данныя этой небольшой таблички, нельзя не притти къ мысли, что въ меньшій по времени промежутокъ, между описаніями 1620—1630-хъ годовъ и первой переписью, число жилыхъ дворовъ и населенія въ нихъ возрастало гораздо быстрѣе, нежели въ 32-лѣтній промежутокъ между переписями 1646 и 1678 гг. Установивъ этотъ фактъ, хотя бы для немногихъ, но разбросанныхъ по всѣмъ уголкамъ обширнаго Замосковнаго края мѣстностей, и оставляя въ сторонѣ вопросъ о ростѣ числа дворовъ, имѣющемъ свою исторію, не-

вольно приходишь къ убъжденію, что описанія 20-хъ годовъ далеко не зарегистрировали всего наличнаго сельскаго населенія края. Распуганное и разогнанное въ первыя два десятильтія XVII въка, оно начало вновь собираться съ 1619—20 гг. на старыя мъста, но, очевидно, въ эпоху письма этотъ приливъ далеко еще не закончился: на мъстахъ сидъли далеко не всъ сельскіе жители; помимо вормальнаго процента уклоняющихся было еще, видимо, много такихъ, которые не успъли вернуться изъ Поволжья, съ юга, или еще укрывались въ пустыхъ пространствахъ, которыми въ это время такъ изобиловалъ Замосковный край. Въ общемъ слъдуетъ признать, что коэффиціентъ увеличенія населенія 5—6, указанный выше, является, можетъ-быть, чрезмърнымъ; на самомъ дълъ, собственно, ростъ населенія долженъ былъ быть нъсколько ниже.

Есть еще одинъ вопросъ, который невольно приходить въ голову, когда изследуется вопросъ о движеніи населенія. Оказывали ли на этоть процессъ вліяніе такія явленія случайнаго, преходящаго характера, какъ войны, эпидеміи и т. п.? Относительно первыхъ, которыми, въ общемъ, такъ богато XVII столетіе, можно съ уверенностью сказать, что на населеніи Замосковнаго края, избавленнаго съ 20-хъ годовъ отъ вражескихъ нашествій, оне не оказали никакого вліянія. Что же касается эпидемій, то есть признаки, указывающіе на происходившее вследствіе ихъ пониженіе населенія въ отдельныхъ местностяхъ. Такъ, напримеръ, известія о запустеніи селеній отъ морового поветрія очень часто встречаются въ книге Новоторжскаго уезда 1626 г. 1).

Неурожай и эпизоотія тоже могли въ иныхъ случаяхъ повести къ уменьшенію населенія: въ Углицкой писцовой книгѣ С. Давыдова и под. Трофимова 1629—1630 гг. встрѣчаются указанія на "животинный падежъ" и "недородъ", какъ на причину усиленныхъ побѣговъ населенія²). Въ Московской переписной книгѣ 1678 г. есть свидѣтельство, что отъ моровой язвы, бывшей въ 50-хъ годахъ, запустѣли въ одной Вохонской волости цѣлыхъ 25 деревень³). Но все это только отрывочныя указанія; общаго значенія въ нихъ искать нельзя. Эпидемическая болѣзнь поражала умы

Digitized by Google

¹⁾ A. M. Ю., п. к. 801.

²) Угл. писц. книги (Врем. Демид. Лицея, т. 41—46), стран. 165, 235.

³) А. М. Ю., пер. к. 9812, л. 145 и сл.

современниковъ, но число уносимыхъ ею жертвъ было ничтожно въ сравненіи со всею массою остававшагося въ живыхъ населенія. Вотъ почему огромныя цыфры убыли населенія отъ моровой язвы, въ родъ 800.000, о которыхъ говоритъ Коллинзъ, или описанія ужасовъ эпидеміи, которыя можно найти у Павла Алеппскаго, должны скоръе считаться не отраженіемъ дъйствительности, а только отголоскомъ впечатльній пораженнаго страхомъ населенія¹).

Разрѣшивъ, насколько это было въ нашихъ силахъ, вопросъ объ общемъ роств населенія въ изследуемомъ крав, мы подходимъ къ другому очередному вопросу, еще несравненно болъе трудному для разръшенія, именно къ вопросу объ опредъленіи общаго количества сельскаго населенія Замосковнаго края между смутой и эпохой реформъ. Если уже первая задача, по вышеприведенно у авторитетному мижнію П. Н. Милюкова, представлялась почти неразръшимой, то еще съ большимъ основаніемъ можно это сказать о той, которая поставлена нами теперь. Поэтому, имъющіяся у меня по этому вопросу данныя я р'вшаюсь изложить въ вид'в предварительныхъ соображеній, нуждающихся въ дальнайшей проварка и дополненіяхъ. Точкой отправленія для решенія поставленнаго вопроса можеть единственно служить перепись 1678 г. Книги, содержащія данныя этой переписи, сохранились въ болже полномъ составъ, нежели данныя переписей и описаній болъе ранняго времени. Населеніе въ это время уже давно вполнъ освло на своихъ мъстахъ; кромъ обычныхъ, присущихъ всякой переписи допетровской и даже позднайшей эпохи, уклоненій и не менте обычных ошибокъ въ итогахъ, другихъ причинъ недостовърности въ цыфровыхъ данныхъ книгъ 1678 г. нътъ. Однако и здъсь, оставалсь при этомъ въ предълахъ избранной для изследованія территоріи, приходится отметить нъсколько пробъловъ, которые дълаютъ невозможнымъ вполнъ точный подсчеть дворовъ, занесенныхъ въ перепись 1678 г.: такъ, напримъръ, не сохранились, повидимому, переписныя книги по Волоку-Ламскому, Угличу, Торжку, Рузъ и нъкоторымъ другимъ городамъ.

Сложивъ число крестьянскихъ и бобыльскихъ дворовъ въ тъхъ 30 убздахъ, по которымъ данныя переписи 1678 г. сохрани-

Коллинзъ. "Русскій Вѣствикъ" 1841 г., № 7, стран. 176; Путешествіе Павла Алепискаю въ пер. Муркоса, кн. V, гл. XV и XVI.

лись, получаемъ приблизительную круглую цыфру около 800.000 душъ мужского пола¹).

Относительно тѣхъ уѣздовъ, по которымъ книги 1678 г. не сохранились, приходится дѣйствовать очень сложнымъ путемъ, взявъ за основаніе данныя описаній 20-хъ годовъ. Сюда относятся слѣдующіе уѣзды:

Воловоламскій	СЪ	269	душами	мужского	пола	ВЪ	крес	т. и	бобыльск.	дворахъ.
Рузскій	"	427	,	,,	"	"	'n	n	71	,,
Новоторжскій	"	877	,,	"	"	"	"	•	29	**
Углицкій	37	3577	77	"	n	**	"	"	77	**
Устюженскій.	17	1532	n	77	n	"	19	"	27	77
Муромскій	n	9612	n	,,	"	n	"	>>	19	25
Bcero		16294	2)							

За исключеніемъ увзда Муромскаго, всв остальные принадлежать къ числу наиболе разоренныхъ местностей, такъ что, руководясь выясненными выше нормами роста населенія, можно приблизительно думать, что населеніе первыхъ пяти увздовъ возросло къ 1678 г. въ 5—5 ½ разъ, а населеніе последняго — не боле какъ въ 4 раза; въ такомъ случав, для всехъ 6 уездовъ получится приблизительная круглая цыфра въ 70.000 душъ мужского пола. Въ общемъ, сельское населеніе 36 уездовъ можетъ выразиться цыфрой около 870.000 душъ мужского пола; если же воспользоваться очень грубымъ пріемомъ и считать женское населеніе совершенно равнымъ мужскому, то ожно считать, что это населеніе доходило до 1.800.000—1.850.000. Однако, эта цыфра далеко еще не выражаетъ истиннаго количества населенія, потому что какъ



¹) Сюда относятся схёдующіе уёзды: Боровскій, пер. к. 10324; Бежецкій, пер. к. 11440; Верейскій, пер. к. 11838; Владимирскій, пер. к. 12613 и 12614; Галицкій, пер. к. 7252—7258; Гороховецкій, пер. к. 15410; Дмитровскій, пер. к. 16054; Звенигородскій, пер. к. 11838; Зубцовскій, пер. к. 14184; Кашинскій, пер. к. 16837; Кинешемскій, пер. к. 15408; Клинскій, пер. к. 15628; Коломенскій, пер. к. 9275; Костромской, пер. к. 10982—10985; Московскій, пер. к. 9811, 9812 и 9813; Можайскій, пер. к. 10820; Лушскій, пер. к. 11838; Переяславскій, пер. к. 7651; Пошехонскій, пер. к. 12518; Ржевскій, пер. к. 12364; Романовскій, пер. к. 8302; Ростовскій, пер. к. 10754; Серпуховской, пер. к. 10320; Старицкій, пер. к. 15407; Суздальскій, пер. к. 11325 и 11331; Тверской, пер. к. 16060 и писц. к. 970; Шуйскій, пер. к. 11324; Юрьевецкій, пер. к. 15650; Юрьевскій, пер. к. 12469, и Ярославскій, пер. к. 7780, 7781, 7791 и 562.

²⁾ А. М. Ю., п. к. 425, 845, 801, 901, 284, 285, 11829. Угл. писц. к. во "Временникъ Дем. Лицея", т. 41—46.

описанія 20-хъ годовъ, такъ и перепись 1678 г. не обнимали земель дворцовыхъ. Количество последнихъ было весьма разнообразно, смотря по отдъльнымъ увздамъ. Особенно много такихъ земель было въ Юрьевецкомъ и Балахнинскомъ увздахъ, гдъ онъ занимали большую часть территоріи¹). Въ иныхъ мъстностяхъ, напримъръ, въ увадахъ Московскомъ, Суздальскомъ, население дворцовыхъ волостей еще въ 1646 г. доходило до ифсколькихъ тысячъ дворовъ. Наконецъ, были и такіе увзды, гдв дворцовыхъ земель было совстив мало, напримъръ, Новоторжскій, Дмитровскій и другіе. Главное затрудненіе въ исчисленіи количества населенія дворцовыхъ волостей заключается въ недостаткъ имъющихся въ нашемъ распоряжении данныхъ; книги переписи 1646 г., содержащія обыкновенно извъстія о дворцовыхъ селахъ, сохранились въ очень неполномъ составъ; еще менъе слъдовъ осталось отъ общаго, повидимому, описанія дворцовых в земель, произведеннаго между 1670 и 1678 гг. Превозмочь этого затрудненія нельзя, и потому соображенія о населеніи дворцовыхъ земель должны по необходимости принять еще болье гипотетическій характеръ.

Котошихинъ, извъстія котораго относятся къ 60-мъ годамъ, считаеть за государемъ до 30.000 дворовъ крестьянскихъ, "кромъ бобылей"2). Можно думать, что къ 1678 г. состояніе дворцовыхъ земель перемънилось не слишкомъ ръзко: усиленная раздача дворцовыхъ земель, которая въ началъ XVIII въка привела къ значительному уменьшенію земельныхъ богатствъ Большого Дворца, только еще начиналась³); въ 1678 г. ея результаты еще не успъли сказаться, и потому цыфра, сообщаемая Котошихинымъ, можетъ быть пріурочена и къ этому времени. Что касается бобылей, то въ это время, какъ на дворцовыхъ, такъ и на частныхъ земляхъ, ихъ было уже очень небольшое количество, такъ что, говоря о дворцовыхъ земляхъ, не составитъ, мнъ кажется, большой ошибки, если ими вовсе пренебречь. Можно съ достаточной степенью достовърности утвер-

¹⁾ Въ Балахинискомъ увядъ недворцовыми были до начала въка только небольшія, сравнительно, волости Жарская и Стрълицкая на правомъ берегу Волги; это была настолько незначительная часть увяда, что я не принялъ ея вовсе въ расчеть при изслъдованіи количества населенія въ Замосковныхъ увядахъ, и, такимъ образомъ, данныя по Балахинискому увяду отсутствують въ помъщенныхъ выше выкладкахъ и соображеніяхъ о тягломъ населеніи Замосковья.

²⁾ Котошихинь, изд. 3-е, стран. 162 (гл. XI).

³⁾ См. объ этомъ ниже, въ гл. V.

ждать, что большинство дворцовых в земель находилось въ старомъ русскомъ центрѣ — въ Замосковномъ краѣ. Принимая во вниманіе всь эти соображенія, а также среднюю цыфру подворнаго населенія въ 1678 и 1684-86 гг., какъ она выяснилась послѣ изследованія, т.-е. въ размере 3,4-4 душъ мужского пола на дворъ, можно думать, что въ изследуемой области въ конце 70-хъ годовъ дворцовыхъ крестьянъ было не менъе 150.000 душъ обоего пола. Далве, необходимо въ полученнымъ цыфрамъ прибавить еще, по крайней мфрф, нфсколько десятковъ тысячъ людей, принадлежавшихъ ко всемъ категоріямъ холопскаго населенія служилыхъ и монастырскихъ земель и, наконецъ, служилыхъ людей, которыхъ въ Замосковномъ крав съ семьями вивств следуеть считать не мене 100.000. Складывая вивств отдъльныя полученныя данныя, получаемъ цыфру, несколько превышающую 2.000.000 людей, что, по моему мивнію, и должно приблизительно выражать общее количество сельскаго населенія Замосковья въ последней четверти XVII столетія 1).

Теперь остается вычислить общую цыфру населенія въ началь изследуемаго періода, — въ эпоху описаній 20-хъ годовъ. Пользуясь теми же пріемами, къ какимъ мы нрибъгали выше, можно, не будучи слишкомъ осторожнымъ, предположить, что въ конць 20-хъ годовъ въ Замосковью могло быть зарегистрировано на мъстахъ отъ 400 до 500.000 душъ обоего пола сельскаго населенія всёхъ категорій — крестьянъ, бобылей и холоповъ; если же принять во вниманіе уклонявшихся, бъглецовъ, лицъ временно ушедшихъ со своихъ мъстъ жительства въ эпоху разоренія и не успъвшихъ еще вернуться, то этого населенія было, въроятно, не менье, какъ отъ 600 до 700 тысячъ. Для полноты, и здъсь следуетъ еще прибавить нъсколько десятковъ тысячъ служилыхъ людей и ихъ семействъ 1).



¹⁾ Сравн. съ этою цыфрой общую цыфру всего населенія тогдашней Россіи по переписи 1678 г., которая, по вычисленіямъ П. Н. Милюкова, достигала, прибливительно, 6.500.000 человъкь обоего пола. (Госуд. хоз., стран. 274.) Изслъдуемая мъстность захватываеть теперешнія Московскую, Тверскую, Ярославскую, Костромскую и Владимирскую губерніи и, кромъ того, Гжатскій уъздъ Смоленской, Боровскій Калужской, Егорьевскій и часть Касимовскаго Рязанской и Балахнинскій и Семеновскій Нижегородской губерніи и часть Устюженскаго Новгородской губерніи; во всъхъ этихъ мъстностяхъ по переписи 1897 г. числилось сельскаго населенія въ круглой цыфръ 7.457.000 человъкъ (1-я Всеобщая перепись 1897 г. Населеніе имперіи по уъздамъ, на основаніи мъстныхъ подсчетныхъ въдомостей. С.-Пб. 1897).

²) Милюковъ, Госуд. хозяйство, стран. 45—55. Данныя о численности русскихъ военныхъ силъ въ XVII столетіи.

Итакъ, населеніе Замосковнаго края между смутою и реформою возросло очень значительно. Общее количество сельскаго тяглаго и нетяглаго населенія около 1680 г. должно было превышать 2.000.000 людей, — вотъ результаты, къ которымъ привело насъ предпринятое изследованіе. Однако, заканчивая его, я долженъ повторить ту оговорку, которую я сделаль выше: данныя, которыми приходится пользоваться, недостаточно достоверны; результаты, съ помощью ихъ полученные, не могуть быть сочтены за твердо обоснованные и строго научные факты; это только предположенія, которыя я решился высказать въ виду важности вопроса о движеніи населенія Россіи въ допетровское время.

Чтобы осветить этотъ вопрост со всёхъ сторонъ, надо на время отвлечься отъ представленія о Замосковномъ крав, какъ о чемъ-то особомъ и въ себё замкнутомъ. Замосковье было только одною изъ крупныхъ историческихъ областей Московскаго царства, которая своими западными границами подходила довольно близко къ государственному рубежу. Между центральными уёздами и лежавшими вокругъ пихъ областями долженъ былъ существовать постоянный обмёнъ людьми; наконецъ, этотъ обмёнъ былъ возможенъ даже и съ зарубежными областями. Эти два вопроса намъ и предстоитъ теперь разсмотрёть.

II.

Размѣщеніе населенія по отдѣльнымъ областямъ Московскаго царства и его передвиженія изъ одной области въ другую становятся хорошо извѣстными, начиная съ XVI столѣтія. Сосредоточенное до тѣхъ поръ, по преимуществу, къ сѣверу отъ Оки, оно съ половины вѣка неудержимымъ потокомъ двинулось на черноземную новь, такъ легко и такъ богато въ первое время вознаграждавшую земледѣльческій трудъ¹).

Первыми колонистами новыхъ областей бывали обыкновенно вольные выходцы, бъглые холопы, ушедшіе безъ расчету съ

¹⁾ В. О. Ключевскій подагаеть, что "приблизительно съ 1540 г. становится замѣтенъ отливъ населенія изъ центральныхъ областей государства". (Б. Дума, изд. 1-е, стран. 323). Н. А. Рожсков относить начало разброда населенія къ 50-мъ и 60-мъ годамъ: "50-е и 60-е годы XVI ст. — время, когда въ населенія цемтральной области начинають обнаруживаться новыя явленія". (Сельское хозяйство, стран. 300).

землевладъльцемъ крестьяне, посадскіе и мелкіе служилые люди, которымъ плохо жилось. Вследъ за вольной колонизаціей надвигалась колонизація правительственная: стоить припомнить систематическую постройку украпленныхъ городовъ въ Польской Украйнъ и организацію пограничной обороны, какъ она слагалась по уставу сторожевой и станичной службы 1571 г. Эта колонизація сразу отвлекла на югъ некоторую часть оседлаго посадскаго элемента и довольно много служилыхъ людей, призванныхъ защищать границы¹). Отливъ на югъ, вызываемый, главнымъ образомъ, неудовлетворительнымъ и соціальнымъ экономическимъ положениемъ тяглыхъ массъ въ старинныхъ государственныхъ областяхъ и заманчивыми условіями жизни на черноземномъ югь, свободномъ первое время отъ стъснительныхъ отношеній къ владъльцамъ земли и богатомъ природными дарами, повелъ за собою неисчислимый рядъ последствій. Уходъ на югь однихъ заставляль думать о томъ же и остававшихся, податное бремя которыхъ несоразмърно росло, по мъръ того какъ население убывало. Къ 80-мъ годамъ XVI въка, когда экономическій кризись старыхь государственныхь областей выразился ръзче всего, население царства, за исключеніемъ съвернаго Поморья, эмиграціи изъ котораго незамътно, очень значительно сползло, если можно такъ сказать, къ югу. Это — конечное явленіе въ исторіи русскаго населенія XVI въка.

Вліяніе смутнаго времени на населеніе страны ярко выразилось въ еще большемъ разбродѣ его, въ исчезновеніи множества старинныхъ населенныхъ пунктовъ и въ тяготѣніи всѣхъ бродячихъ или временно ставшихъ бродячими элементомъ къ окраинамъ Сѣверской, Польской и къ Низовымъ городамъ. Обращаясь къ тѣснымъ предѣламъ изслѣдуемаго края, напомнимъ о томъ, что уже отмѣчено выше: населеніе Замосковья, помимо той его части, которая укрывалась въ городахъ пли пряталась въ лѣсахъ и пустошахъ, уходило по тѣмъ же излюбленнымъ направленіямъ, по тѣмъ же издавна протореннымъ дорогамъ, которыя вели на югъ и въ Поволжье. Часть этихъ бѣглецовъ позднѣе возвратилась назадъ, другая, несомнѣнно, осталась на новыхъ мѣстахъ. Смута нарушила весь нормальный ходъ русской жизни, подорвала всѣ, казалось самыя устойчивыя отношенія, но не могла измѣнить направленія,

¹⁾ Бъллевъ, О сторожевой и станичной службѣ. Чт. О. И. и Д. Р. 1846 г., № 4; Базальй, Очерки по исторіи колонизаціи и быта степной окраины Моск. государства, гл. II.

по которому неуклонно перемъщалось русское населеніе, не могла остановить той тяги на югь, того сползанія населенія по географической карть, какое впервые обозначилось за полвъка до смутнаго времени. Можно было бы а priori сказать, что и въ дальнейшемъ отливъ населенія на югь не остановился. Онъ и не могъ остановиться: спободнаго мъста на югъ было еще достаточно на долгіе годы, а кром'в того, съ постепеннымъ отдаленіемъ государственныхъ границъ на югъ, упрочивалась безопасность черноземныхъ областей. Колонизація южныхъ областей въ XVII стольтіи происходила въ еще болъе широкихъ рамкахъ и размърахъ, нежели до смутнаго времени. Впереди, какъ и ранфе, конечно, шла вольная колонизація. Къ сожальнію, для характеристики ея, по словамъ изследователя этого вопроса, "мы вовсе не имеемъ никакихъ данныхъ... Все то, что не было регламентировано и санкціонировано правительствомъ, естественно, и не попало въ офиціальные столбцы и книги 1). Однако, слёды ея довольно ясно вамьтны въ отдъльныхъ извъстіяхъ, въ названіяхъ селеній и т. д. Наконецъ, въ теченіе всей интересующей насъ эпохи, постоянной обътованной землей русской вольницы быль Донъ, куда стекались широкою волною всь, кому плохо жилось въ Московскомъ государствъ. Какъ и ранъе, за вольницей шло само государство. Въ 1624 г. происходить реорганизація сторожевой и станичной службы; съ 1636 г. начинается планомърная постройка городовъ-криностей по Билгородской и Симбирской черть²), благодаря которой была воздвигнута укрыпленная стына между новыми, теперь уже ставшими внутренними, областями страны и "дикимъ полемъ", не защищеннымъ отъ набъговъ татаръ. Къ концу XVII столътія граница царства, за сто льть до того проходившая по линіи Казань-Путивль, далеко продвинулась на югь, захвативъ нынъшнія губерніи Симбирскую, Пензенскую, Тамбовскую, Воронежскую, Курскую и Харьковскую, а на востокъ зайдя довольно далеко за Каму. Элементами правительственной колонизаціи были, преимущественно, посадскіе "сведенцы" въ городахъ и служилые люди, большею частью, "повоприборные", очень многочисленные, испомъщавшиеся цъ-

¹⁾ Багальй, Очерки, стран. 368.

²) Багальй, Очерки, стран. 53, 103; Бъллевъ, О сторожевой и станичной службъ. Чт. О. И. и Д. Р. 1846 г., № 4; интересный проектъ постройки Бългородской черты и финансовую смѣту къ нему см. Багалья, "Матеріалы для исторіи колонизаціи и быта степной окранны, И. № 2.

лыми селеніями и довольно мало похожіе на своихъ собратьевъ болъе съверныхъ областей. Наконецъ, вслъдъ за правительственной колонизаціей шла колонизація частновладъльческая. Вследъ за испомещениемъ служилаго люда, необходимаго для защиты границы, участки свободныхъ земель никъмъ еще не занятаго "дикаго поля" раздавались въ вотчины крупнымъ представителямъ служилаго класса, думнымъ чинамъ, иногда также монастырямъ, епископскимъ канедрамъ и т. п. 1). Получая незаселенную землю, владёлецъ приступаль къ ея эксплоатаціи. и первымъ шагомъ здъсь было заселение ея холопами и тяглымъ элементомъ, призываемымъ или же, что наблюдалось гораздо чаще, переводимымъ изъ другихъ населенныхъ имфній того же владъльца. Изследование хозяйственной истории 5 южныхъ увздовъ Московскаго государства — Бългородскаго, Оскольскаго, Воронежскаго, Валуйскаго и Путивльскаго, сделанное И. Н. Миклашевскимъ, даеть много яркихъ примфровъ быстраго роста населенія въ этихъ окраинныхъ мъстностяхъ царства. Беремъ нъсколько на выдержку. "Въ промежутокъ времени между 1615 и 1629 гг. притовъ населенія въ Воронежскій убздъ быль довольно значителень. Это видно изъ того обстоятельства, что многія поселенія, названныя въ писцовой книгъ 1615 г. починками и деревнями, превратились въ села поселенія всегда болье общирных размыровь, имьющія и церковь. Число поселеній въ станахъ Белгородскаго уезда за періодъ между описаніемъ 20-хъ годовъ и переписью 1678 г. весьма значительно возрастало. Это видно изъ следующей таблички: Чисто поселеній

		AC HOLOMORIUM	
Въ стану:	въ 1626 г.	въ 1646 г.	въ 1678 г.
Сажномъ	. 5	15	29
Разумницкомъ	. 8	9	16
Коренскомъ	. 10	11	18

Число помъщиковъ по тъмъ же станамъ выражается слъдующими цыфрами:

Станъ:			1646 г.	1678 г.
Сажный			. 126	586
Разумницкій .			. 56	324
Коренскій				402

¹⁾ Примітры такой раздачи см. Дубасова, Изъ исторіи инородческаго и русскаго землевладінія въ Тамбовскомъ краї. (Очерки изъ исторіи Тамб. края, вып. VI, стран. 112—127. Тамбовъ 1897). Миклашевскій, Къ исторія хоз. быта Моск. государства, стран. 130, 132—137.

Digitized by Google

Но ярче всего цыфры городского населенія: въ 14 городахъ — Бѣлгородѣ, Корочѣ, Яблоновѣ, Нов. Осколѣ, Верхососенскѣ, Усердѣ, Ольшанскѣ, Острогожскѣ, Болховомъ, Карповѣ, Обояни, Хотмыжскѣ, Вольномъ и Олешнѣ, было въ 1677—78 гг. 7970 дворовъ, а въ 1686 г. ихъ оказалось уже 13386 "1).

Не менве сильнымъ было колонизаціонное движеніе въ Поволжьв. Шагь за шагомъ въ теченіе всего XVII столвтія русское населеніе съ вольницей въ авангардв и съ планомврной правительственной и частновладвльческой колонизаціей вслвдъ продвигалось внизъ по Волгв, занимая и распахивая новыя земли, заселяя вновь построенные города²).

Колонизація русскаго юга въ XVII стольтіи, непрерывная и въ общемъ столь успъшная, лучше всего показываеть, какъ тесно связаны въ этомъ отношении между собою две эпохи, раздъляемыя смутой. Откуда же шли вольные и невольные переселенцы въ южную окраину Московскаго государства? Старинныя области праваго берега Оки, входящія въ составъ ныньшнихъ Калужской и Тульской губерній, были слишкомъ незначительны по общему своему протяженію, и не могли быть единственнымъ источникомъ колонизаціоннаго движенія XVII въка въ Польскую и Северскую Украйны. То же можно сказать о Рязанской земл'в для состднихъ пограничныхъ со мъстностей; то же, наконецъ, приходится повторить и о старыхъ русскихъ областяхъ, ближайшихъ къ среднему Поволжью, — Балахнинскомъ, Юрьевецкомъ, Муромскомъ и Гороховецкомъ увздахъ, съ одной стороны, и Вятскомъ крав, съ другой. Колонизаціонный потокъ быль настолько великъ, что долженъ быль питаться всеми старинными государственными областями и прежде всего огромнымъ по занимаемой имъ территоріи центральнымъ Замосковнымъ краемъ. Пересмотръ имфющихся въ нашемъ распоряжении извъстий даетъ много доказательствъ въ пользу высказаннаго мифнія.

Разсмотримъ эти извъстія въ той же послъдовательности, какъ ранъе, коснувшись по очереди элементовъ колонизаціи вольной, правительственной и частновладъльческой. Въ цен-



Миклашевскій, Къ ист. хов. быта Моск. государства, стран. 117, 201, 202, 209, 201.

²⁾ Перетятковичь, Поволжье въ XVII въкъ. Въ этой работъ, представляющей единственное спеціальное изслъдованіе экономической исторін Поволжья въ интересующую насъ эпоху, можно найти множество примъровъ, иллюстрирующихъростъ русскаго населенія въ Поволжьъ.

тральныхъ областяхъ государства могь быть только одинъ источникъ вольной колонизаціи — это бъглые. Выше я уже имълъ случай указать, что всъ описанія Замосковья въ XVII в. постоянно говорять о бытлыхъ крестьянахъ, бобыляхъ, дыловыхъ людяхъ и другихъ элементахъ холопскаго населенія, сообщая иногда и о причинахъ, которыя приводили къ побъгамъ, — неурожав, падежв скота, бъдности и т. п. Вместв съ этимъ мив пришлось отметить и тотъ факть, что крайне трудно, върнъе почти совсъмъ невозможно, сдълать скольконибудь правильный учеть побъговъ тяглыхъ людей. Въ болъе благопріятномъ положеніи стоить дело, если поставить вопрось, куда уходили бъглые. Конечно, извъстное количество бъглыхъ задерживалось здесь же на меств. Несмотря на непрерывное усиленіе кріпостной зависимости въ изучаемую эпоху, несмотря на старанія правительства затруднить переходъ крестьянъ безъ разсчета, а тъмъ болъе свозъ ихъ, случаи подобнаго рода наблюдаются вплоть до эпохи преобразованій и, конечно, всегда почти съ одной опредъленной окраской: происходить свозъ и самовольный переходъ крестьянъ отъ мелкихъ помещиковъ и вотчинниковъ въ крупнымъ светскимъ и духовнымъ землевладъльцамъ. Однако, гораздо болъе распространенными побъгами были побъги за предълы интересующаго насъ края. Куда уходили бъглецы, отлично знали ихъ владъльцы, часто пытавшіеся разыскивать ихъ за Окой, въ южныхъ областяхъ государства. Въ февралъ 1614 г. жилецъ Петръ Кондыревъ билъ челомъ объ отпускъ для поимки трехъ своихъ людей, бъжавшихъ отъ брата его Ивана "въ Ногаи" съ дороги на службу поймавъ лошади и денжонка, и нонече живуть въ Тульскомъ увадъ перебъгаючи". Кондыреву былъ данъ отпускъ въ 3 недъли¹). Тамъ же на югь и въ Поволжьь продолжали укрываться быглые и въ конць стольтія. До насъ дошла наказная память, данная помъщикомъ **Праном** Мещериновым своем челов вку Григорію Степанову о розыскъ бъглыхъ его крестьянъ въ 1688 г. Въ виду большого интереса этой намяти будеть не лишнимъ поподробнъе познакомиться съ ея содержаніемъ. "Літа 7197, декабря въ 26 день, память человъку моему Григорію Степанову съ товарищи. Тахать ему въ Ростовский утадъ въ Олексвеву деревню Скарятина, а изъ Олексвевы деревни вхать ему съ Олексвевымъ же человекомъ въ село Инколеское часу не мешкавъ.

¹⁾ А. М.,Ю., Столб. Разр. прик. Моск. ст. № 6, II, л. 143.

А въ селъ Никольскомъ взять съ собою трехъ человъкъ крестьянъ, Ивашка Алексвева, Ивашка Трофимова да Ефимка Старостина, на моей лошади, изъ Сидоровскихъ вобыль выбрать которая лучше, а ему Григорью дать другую лошадь... И эхать имъ въ Галицкую мою вотчину въ деревню Бухарино съ деревнями и прітахавъ бы ему въ тъ деревни больше двухъ денъ не мѣшкать, и послать тотчасъ старосту прошлогодняго, что нынв быль въ работникахъ въ Рыбинскв, Артюшку, по князь Юрьева крестьянина княжь Оедорова сына Щербатова, по Першку... Да для опазныванія крестьянъ ему изъ Галицкіе вотчины крестьянина два, которые вздили съ Алексвемъ Ивановичемъ въ Казань, взять ему изъ Галицкіе вотчины на Алатырь. И крестьянъ Ивашка Алексвева да Ивашка Трофимова оставить на Алатыръ на постояломъ дворъ и съ лошадью. и провъдать вотчину боярина Петра Ивановича Матюшкина и послать ихъ обоихъ Ростовскихъ крестьянъ будто милостыни прошать въ ту Петрову вотчину и приказать имъ накръпко, чтобы Аристка съ детьми и Понова брата Корнилка провъдали и въ которой деревив и дворахъ они живуть, и провъдавъ бы, одинъ вхалъ домой съ лошадью, а другой бы шелъ на Алатырь... на тотъ же постоялый дворъ. И на Алатыръ дождався его Григорія да и прошлыхъ моихъ бъглыхъ крестьянъ Ростовскихъ проведывалъ же, живучи на Алатыре. И прівхавъ ему Григорію съ Алатыря въ Саранскъ... и въ техъ деревняхъ ему тъхъ бъглыхъ крестьянъ изловить и отвести ихъ въ Саранскъ, а животы ихъ и лошади и всякую скотину и хлебъ вели... переписать, и оставить у хлеба и у животины на дворъ бабы по двъ, чтобъ животину кормили. И про Демку и про детей его Алексева крестьянина Скарятина Кузки спрашивать накрепко и пытать, чтобы его сыскать же. И какъ воевода техъ беглыхъ крестьянъ отдасть, и изъ нихъ человъка 4 бить челомъ воеводъ, чтобы вельль въ тюрьму посадить, покамъстъ женъ ихъ перевезутъ. И женъ ихъ и дътей и лошади, всъ, что у нихъ есть, прислать въ Никольское съ Алексвевымъ человвкомъ Скарятина и съ Ефимкою Старостинымъ. А въ Никольскомъ до указу велъть тъхъ женокъ и детей ихъ беречь накрепко, а Алексева человека Скарятина изъ Никольскаго послать... и у техъ беглыхъ крестьянъ... и овцы и свиньи и куры продать, почему цена подыметь, и деньги привезти съ собою. А буде тв дети Боярскіе тахъ монхъ баглыхъ крестьянъ попрежнему ухоронять,

и ему бить челомъ Воеводъ, чтобъ вельть ихъ взять въ городъ, и подать въ то время грамота Великихъ Государей объ высылкъ къ Москвъ тъхъ дътей боярскихъ, чтобъ ихъ дать на поруки съ записью, къ отвъту выслать къ Москвъ, и у воеводы о той высылкъ взять къ Москвъ отписку противъ грамоты Великихъ Государей, и та отписка прислать къ Москвъ съ тъмъ же Алекстевымъ человткомъ, а самому ему тхать съ Мишной с товарищи въ Казань и подать воеводъ Великихъ Государей пробажая грамота, и отъ меня совътная грамотка, и противъ Алексвевыхъ челобитенъ бить челомъ Воеводв, чтобъ далъ приставовъ, и противъ челобитья Алексевва техъ моихъ беглыхъ крестьянъ поймать, да и техъ крестьянъ сколько ихъ поймавъ всъхъ, что сказывалъ князя Юрія крестьянинъ Щербатаго... и которыя женки привезены будуть, и ты ихъ изъ Никольскаго привези въ Москвъ... О томъ постарайся, чтобъ всъхъ мужиковъ сыскать противъ росписи и сверхъ росписи, гдъ про иныхъ мужиковъ скажуть, и тебъ бы ихъ сыскать. А если ты мужиковъ сыщешь, и тебъ за то быть пожалованнымъ. И будучи тебъ у моего дъла, не пить и не бражничать и объ моемъ деле радеть не оплошно. Да ему же, ъдучи съ Алатыря въ Казань, завхать въ Кузмодемьянскъ къ Михаилу Григорьевичу, оть меня подать советная грамота и которые кабалы на Кузмодемьянскъ и на Кузмодемьянскую черемису и тъ кабалы батьку всъ подать и о томъ съ нимъ помыслить, мочно ли мнв по твмъ кабаламъ денегь хотя половину... И изъ тъхъ крестьянъ, про которыхъ онъ Кузьма скажеть, дать ему женку да девку... Да тебе же велено взять въ Никольскомъ на расходы 2 рубля, да въ Галичъ 5 рублей 1. Приведенный документь, знакомящій съ организаціей сыска бъглыхъ въ концъ XVII стольтія, рисуеть очень яркую бытовую картину. При видъ того, какъ, несомнънно, богатые, но, во всякомъ случат, не въ первомъ ряду тогдашняго русскаго дворянства стоявшіе ростовскіе и галицкіе землевладальцы, Скарятинъ и Мещериновъ, разыскивали бъглыхъ въ среднемъ Поволжье и въ местностяхъ, лежавшихъ вдоль Симбирской укрѣпленной черты, убъждаешься, что подобные розыски были, въроятно, явленіемъ очень обычнымъ. Поискъ быль прекрасно организованъ; видимо, сыщики были спеціалистами своего дъла; наконецъ, есть намеки на то, что въ пограничныхъ областяхъ

Digitized by Google

¹⁾ Чт. О. И. и Д. Р. 1869 г., № 4, Акты, собранные Семевскимъ, № 69.

существовала своего рода агентура по сыску бѣглыхъ, получавшая въ вознагражденіе комиссіонныя въ видѣ женокъ и дѣвокъ изъ числа разысканныхъ бѣглыхъ. Такая организація дѣла не могла явиться вдругъ, при незначительномъ воличествѣ побѣговъ. По тому, какъ дѣло представляется по наказной памяти Мещеринова, можно думать, что бѣглецовъ изъ центральныхъ уѣздовъ на югъ было очень много; побѣги отсюда были никогда не прекращавшимся источникомъ отлива тяглаго населенія изъ предѣловъ Замосковнаго края, и отливъ этотъ не вознаграждался никакимъ обратнымъ теченіемъ.

Правительственная колонизація южныхъ областей выводила изъ стараго русскаго центра, главнымъ образомъ, элементы служилый и посадскій. Такъ какъ последній шелъ изъ городовъ, изучение которыхъ не входить въ предметь настоящаго изследованія, то говорить приходится только о служиломъ людъ. Изучая составъ служилыхъ людей въ южныхъ пограничныхъ городахъ, можно видеть, что служилые люди вновь строившихся и наиболье окраинныхъ городовъ перевозились туда на житье или переходили сами не изъ внутреннихъ областей, а изъ твхъ же пограничныхъ мъстностей, чаще всего изъ городовъ, расположенныхъ въ ближайшемъ сосъдствъ 1). Это вполнъ понятно: въ кръпостяхъ, предназначенныхъ для защиты границы государства, были необходимы, по возможности, опытные, привычные къ военнымъ действіямъ люди, какими не могли стать дети боярские давно замиреннаго Замосковнаго края или другой съверной области царства. Отсюда можно думать, что переводъ служилыхъ людей изъ Замосвовья на югъ по иниціативъ правительства могъ происходить только въ первое время после оживленія русской колонизаціонной политики на югь т.-е. въ концъ XVI стольтія и, можеть-быть, въ первое время посль смуты, когда на рукахъ у правительства осталось много разоренныхъ, безпомъстныхъ и пустопомъстныхъ дътей боярскихъ, изъ торыхъ было проще и удобнъе всего создавать вводимыя въ XVII столътіи войска иноземнаго строя. Во всю изучаемую



¹⁾ Баналый, Очерки изъ исторіи колонизаціи и быта степной Украйны, стран. 231: служилое поселеніе города Нежегольска составилось изъ обитателей Бѣлгорода, Болхова, Карпова и Корочи; въ Колонтаевѣ поселились 86 человѣкъ изъ Вольнаго, Хотмыжска, Карпова, Обояни. Миклашевскій, Къ исторіи хозяйств. быта, стран. 152, 163: заселеніе городовъ Карпова переселенцами изъ Курска, Орла, Одоева и др. и Новаго Оскола переселенцами изъ Ельца.

эпоху отливъ служилаго элемента изъ Замосковнаго края не могъ быть особенно замътнымъ и, надо думать, почти вознаграждался переходомъ дворянъ изъ Украйны, Новгородскаго края и другихъ областей страны въ ея центральные уъзды.

Частновладъльческая колонизація развилась въ Россіи послъ вольной и правительственной. Ея развитіе стоить въ тъсной связи съ ростомъ помъщичьей власти надъ крестьянскимъ населеніемъ. Чъмъ тъснъе становилась зависимость послъднихъ отъ владъльцевъ, тъмъ яснъе обрисовывался тотъ характеръ частновладъльческой колонизаціи, который остался присущимъ ей до XIX въка: характеръ принудительнаго переселенія холоновъ, крестьянъ и бобылей изъ одного имънія въ другое по усмотрънію владъльца. Съ такими чертами выступаеть колонизаціонная дъятельность частныхъ владъльцевъ уже и въ изучаемую эпоху. Данныя, какими мы располагаемъ въ этомъ вопросъ относительно Замосковнаго края и ближайшихъ къ нему мъстностей юга, позволяють составить довольно ясное представленіе, въ какихъ именно направленіяхъ перемъщалось тяглое населеніе по волъ землевладъльцевъ.

Данныя эти почерпаются изъ переписныхъ кпигъ 1646 г., но особенно ими богаты переписныя 1678 г. и писцовыя 80-хъ годовъ. Приведемъ нъсколько примъровъ. Въ сельцъ Долгомъ Полъ Переяславскаго увзда, Новосельскаго стана, вотчинъ А. П. Парееньева, въ 1685 г. отмеченъ деловой человекъ, переведенный изъ Пошехонского убода, и крестьянинъ, переведенный отсюда въ подмосковную вотчину того же владельца. Въ вотчине В. Сназина, сельцъ Покровскомъ, дъловые люди, живуще въ вотчинниковомъ дворъ, перевезены изъ Вологодскаго увзда 1). Въ другихъ помъстьяхъ и вотчинахъ свътскихъ лицъ, описанныхъ въ той же книгъ, упоминаются крестьяне, перевезенные изъ Романовскаго, Бълозерскаго и Ярославскаго утведовъ. Бобыли домовыхъ вотчинъ святвищаго патріарха, Бълозерскаго увзда, были въ 70-хъ годахъ поселены въ натріаршей деревив Сухаревъ, Манатьина стана Московскаго уъзда²). Въ помъстьъ Кайсаровыхъ въ станъ Радонежь и Бъляхъ того же увзда среди деловыхъ людей въ 1685 г. были крестьянскія дети изъ Клинскаго помъстья и изъ Галицкой вотчины³). Въ селъ

¹) А. М. Ю., п. к. 350, **лл.** 17—18, 19—20.

²) А. М. Ю., пер. к. 9812, л. 145 и сл.

³⁾ A. M. Ю:, п. к. 275, л. 298.

Братцовѣ Горетова стана писцы отмѣтили въ томъ же году дворъ выжлятника, переведеннаго изъ Галицкой вотчины боярина Б. М. Хитрово, которому принадлежало Братцово¹). Старинная подмосковная вотчина Акинеовыхъ, с. Сергіево-Комягино Бохова стана, до 1646 г. лежавшая въ пустѣ, была заселена позднѣе крестьянами, переведенными изъ Акинеовскихъ вотчинъ Юрьевскаго, Костромского и Вологодскаго уѣздовъ²). Въ Бѣжецкой книгѣ 80-хъ годовъ находимъ примѣры перевода въ этотъ уѣздъ крестьянъ изъ Вологодскаго уѣзда³); въ переписной Верейской 1678 г. — примѣры перевода изъ Галицкаго⁴). Слѣды принудительнаго переселенія изъ Вологодскаго и Канешемскаго уѣздовъ встрѣчаемъ и въ Дмитровской писцовой 1684—86 гг. 5) Число примѣровъ можно было бы увеличить по желанію.

Какъ и при какихъ условіяхъ происходили переселенія крестьянъ, совершившіяся подъ давленіемъ землевладельцевъ, можно видъть изъ переписки кн. Н. И. Одоевскаго съ его Галицкою вотчиною: "въ нынъшнемъ въ 158 году били мнъ челомъ Покровскіе крестьяне... на [прикащика] на Офонасья Челюсткина да на старостъ да на выборныхъ крестьянъ... а въ челобитной ихъ написано: въ нынфшнемъ во 158 году по моему указу велено имъ выбрать ихъ братьи крестьянъ пятнадцать семей изъ малыхъ долей, семьянистыхъ, прожиточныхъ, у которыхъ сына по два или по три, въ подмосковную мою вотчину. И по моему указу Авонасей Челюсткинъ да староста и выборные крестьяне изъ ихъ братьи крестьянъ имены написали 15 семей... и выбравъ именную роспись передъ всъми крестьяны на сходъ прочитали и за приставовъ подавали, который изъ которой деревни выбранъ, состадямъ темъ же изъ тъхъ крестьянъ... А Ононасей Челюсткинъ и старосты и выборные крестьяне для своей корысти перем'внили 6 семей... а онъ [назначенные вновь] людишка скудные... А которые крестьяне написаны были въ первомъ выборъ и тъ крестьяне семьянистые, и ихъ де для своей корысти написали 46)...

¹⁾ А. М. Ю., п. к. 283, л. 13.

²⁾ Чт. Об. Ист. и Др. Р. 1886, № 3, стран. 118.

³) А. М. Ю., п. к. 324, л. 272.

⁴⁾ А. М. Ю., пер. кн. 11838, л. 674.

⁵) А. М. Ю., п. к. 127, л. 8, л. 17, и въ др. мѣст.

 ⁶) Арсеньесъ, Ближній бояринъ кн. Н. И. Одоевскій, стран. 49 (Ист. О. И. Др. Р. 1903, № 1 и отдѣльно).

Сопоставляя приведенные примфры, можно опредфлить постоянное направленіе, въ которомъ совершались переселенія: они шли неизмфнно изъ болфе сфверныхъ мфстностей въ болфе южныя. То обстоятельство, что переселенія въ подмосковныя вотчины совершались, можеть-быть, нфсколько непропорціонально часто, не нарушаетъ общей картины: и въ подмосковныя переселялись, главнымъ образомъ, съ сфвера.

Съ другой стороны, не мало можно найти примъровъ выселенія владъльцами кръпостного населенія за предълы Замосковнаго края; и эти переселенія идуть опять-таки въ томъ же направленіи — на югъ и юго-востокъ, въ Украйну и Поволжье. Въ Гороховецкой писцовой книгъ 1685 г. встръчаются указанія на переселенія задворныхъ людей въ Курмышскій утадъ и крестьянъ — въ Арзамасскій и Епифанскій 1. Изъ Коломенскаго утада, около того же времени, дъловые и задворные люди переводятся въ Епифанскій же утадъ на "дикое поле" 2). Въ московскихъ книгахъ конца въка встръчаются указанія на переводъ въ Чернскій утадъ 3).

Всѣ приводимые примѣры оставались бы, однако, недоказательными и односторонними, если бы нельзя было отвѣтить на вопросъ о томъ, наблюдались ли, или нѣтъ, факты переселенія крестьянъ владѣльцами въ обратномъ направленіи, т.-е. съ юга на сѣверъ. Чтобы отвѣтить на этотъ вопросъ, я привожу всѣ немногочисленные примѣры случаевъ, когда мнѣ удалось наблюдать такого рода переселенія. Среди тяглаго населенія подмосковнаго Горетова стана встрѣчаются въ 1685 г. въ 2 случаяхъ переселенцы изъ Нижегородскаго уѣзда 1. Въ Дмитровскомъ уѣздѣ, въ вотчинахъ И. П. Коротнева и князя И. В. Сонцова-Засѣкина (сельцо Тимоново и сельцо Старое Повельскаго стана), находились въ 1684—1686 гг. дѣловые люди, переведенные владѣльцами изъ Ряжска и Рязани 1678 г. можно замѣтить одинъ случаздѣ по переписной 1678 г. можно замѣтить одинъ случазань по переписной 1678 г. можно замѣтить одинъ случать правани правани переписной случать правани переписной случать на переписной случать переписной случать переписной случать переписной случать одинъ случать переписной случать переписной случать переписной случать переписной случать одинъ случать одинъ случать переписной случать одинъ одинъ случать одинъ одинъ случать одинъ одинъ одинъ случать одинъ один



¹⁾ A. M. Ю., п. к. 116.

²) А. М. Ю., п. к. 207, лл. 259, 269; много примъровъ аналогичнаго характера въ переписной 1678. А. М. Ю., пер. кв. 9275.

³⁾ А. М. Ю., п. к. 285, д. 72: въ дер. Оносьинъ дв. пустъ бобыля Ивашки Овонасьева сыца прозвище Козыря, а онъ Ивашка переведенъ въ Чернскую вотчину, въ село Новоселки.

⁴⁾ А. М. Ю., п. к. 283, л. 13 и сл.: крестьяне изъ села Покровскаго и деловые изъ села Синбилей переселены въ вотчину боярина Б. М. Хитрово, село Братцово.

⁵) А. М. Ю., п. к. 127, л. 170—171, 188—189.

чай перевода бобыля изъ Рязанскаго увяда и два случая перевода двловыхъ людей изъ Рязанскаго и Нижегородскаго увядовъ 1). Я не думаю, чтобы возможно было значительно увеличить только что сдвланный краткій перечень.

Подводя итоги всему, что сказано о колонизаціонной діятельности частныхъ владъльцевъ, какъ она проявлялась въ изследуемомъ крае, можно безъ труда притти къ выводу, что переселенія холоповъ и тяглыхъ людей, предпринимавшіяся частными людьми подъ вліяніемъ хозяйственныхъ, главнымъ образомъ, соображеній, приводили въ концъ концовъ къ перемъщенію населенія въ томъ самомъ направленіи, въ какомъ оно происходило вследствіе вольнаго колонизаціоннаго стремленія народа: оно все такъ же неудержимо сползало съ съвера на югь. Между эпохой, когда тяга русскаго народа на югь впервые сделалась заметной, и началомь эпохи преобразованій прошло 150 лёть; измёнилась государственная граница, перемънилось многое въ соціальныхъ и экономическихъ условіяхъ жизни русскихъ людей, но стремление изъ старинныхъ государственныхъ областей къ плодородному и богатому черноземному югу осталось неизмъннымъ; только тамъ, гдъ первоначально проявлялась одна свободная иниціатива народа, поздне, на ряду съ нею окрвпла и развилась колонизаторская двятельность крипостных владильцевь, которая стала отвлекать изъ Замосковья не менте, если не болте людей, чтит вольный колонизаціонный народный потокъ въ годы своего наибольшаго

Извъстія объ обмѣнѣ населенія между Замосковнымъ краемъ и другими сосъдившими съ нимъ областями Московскаго царства, напр. западными уъздами, Новгородскимъ краемъ, съверомъ, отрывочны и случайны. Можно опредъленно сказать, что никакихъ систематическихъ наблюденій здъсь сдълать нельзя, и во всякомъ случать невозможно ничего сопоставить съ тымъ непрерывнымъ, хотя и одностороннимъ и наносившимъ ущербъ изслъдуемому краю обмѣномъ населенія, какой до конца XVII стольтія существовалъ между центральными и южными областями Московскаго царства.

Исключивъ изъ изученія городскую жизнь Замосковья, я сдёлаль бы, однако, свое изложеніе слишкомъ неполнымъ, если бы вовсе обошель вопросъ объ обмент населенія между

¹⁾ А. М. Ю., пер. к. 11838, дл. 651, 674, 677.

городомъ и деревней. Представляя ниже итсколько соображеній, освѣщающихъ взаимныя отношенія города и деревни, я долженъ прежде всего оговориться, что находящіяся въ моемъ распоряженій данныя далеко недостаточны для того, по нимъ сдълать какіе-либо окончательные выводы. было уже замвчено, что въ смутное время сельское населеніе иногда находило себ' уб' жище въ городахъ, какъ это было, напр., въ Боровскъ). Хорошо извъстно, какъ сильны были старанія правительства, нашедшія отраженіе и въ законодательствъ, разобщить сельское население отъ посадскаго запретить сельскимъ тяглецамъ заниматься торговлею и промыслами въ городахъ. Не показываетъ ли это, что какъ нимало развита была городская жизнь въ Московской Руси, однако извъстное стремленіе изъ деревни въ городъ все-таки существовало? Можно думать, что несмотря на драконовскія мфры, которыми правительство старалось помфиать переходу изъ деревни въ городъ, всегда были счастливцы, которымъ удавалось мвнять сельское тягло на болве легкое, сравнительно, городское. Коломенскіе переписчики 1678 г., описывая городъ, зарегистрировали совершенно особую категорію жителей носада: "На Коломић жъ пришлые люди, которые живуть на Коломив на посадскихъ старинныхъ дворвхъ, поженились на старинныхъ посадскихъ вдовахъ и на дъвкахъ и какого чину тв люди и изъ которыхъ мвстъ пришли и сколь давно они на Коломив живуть и они допращиваны". Оказалось, что въ большей части изъ 29 дворовъ этой категорін жили посадскіе люди, вышедшіе изъ другихъ городовъ; въ некоторыхъ же дворахъ обитали переселившіеся въ городъ сельскіе тяглецы. Какъ совершилось это переселеніе, можно судить по следующимъ примърамъ: "Оска Фатвевъ Комаровъ, государева дворцоваго села Дединова крестьянинъ, а сшолъ онъ изъ того села Дединова на Коломну отъ скудости, а живеть на Коломив леть съ 6 на посадской земле въ тягле. Оедка Захаровъ... родился... въ Московскомъ увядв въ государевомъ селв Мячковъ и пришелъ на Коломну и женился во дворъ на вдовъ посадскаго человъка Сапожникова тому 20 лътъ. Савка Андреевъ... родился онъ въ Коломенскомъ убадъ въ государевой дворцовой волости, въ деревив Марковой, и послв отца своего и матери остался въ малыхъ летехъ и бродиль на Коломне

¹⁾ A. M. Ю., п. к. 10326, л. 408.

по міру, кормился Христовымъ именемъ и женился на Коломнѣ во дворъ. Сидорка Аванасьевъ, родился онъ въ Муромскомъ увздѣ, въ вотчинѣ Спасова монастыря, въ деревнѣ Спасской, а послѣ отца остался въ малыхъ лѣтѣхъ и кормился Христовымъ именемъ на Коломнѣ лѣтъ съ пять" и т. д. 1)

Какъ ни была слаба тяга въ города, тъмъ пе менъе она существовала. Малоразвитой русскій городъ все-таки привлекаль къ себъ нъкоторое количество сельскаго населенія, причемъ весьма въроятно, что фактически сильнъе всего быль приливъ сельскаго населенія къ столицъ — Москвъ.

Какъ бы то ни было, но, въ общемъ, обмѣнъ, сельскаго населенія Замосковья съ сосѣдними областями оказывался не въ его пользу; Замосковье непрерывно выдѣляло людей на южныя окраины. Невыгода такого обмѣна усиливалась до извѣстной степени отливомъ сельскаго населенія въ города, правда, небольшимъ, но существованія котораго отрицать, однако, нельзя. Возвращаясь къ вопросу о ростѣ сельскаго населенія изслѣдуемой области въ XVII столѣтіи, приходится замѣтить, что на самомъ дѣлѣ этотъ ростъ былъ нѣсколько сильнѣе, нежели это видно изъ сравненія данныхъ писцовыхъ и переписныхъ книгъ за 20-е и 70—80-е годы, такъ какъ это сравненіе не даетъ возможности зарегистрировать той части населенія, которая по выясненнымъ выше причинамъ постоянно убывала.

III.

Если изученіе обмѣна населенія между Замосковнымъ краемъ и сосѣдними областями государства заставило притти къ выводу, что этотъ обмѣнъ являлся безусловно невыгоднымъ для интересующей насъ области, то, съ другой стороны, слѣдуетъ отмѣтить и нѣкоторые процессы обратнаго характера. Теряя населеніе, уходившее въ южныя области государства, Замосковье въ то же время получало нѣкоторый притокъ людей, шедшій не изъ внутреннихъ областей, а изъ-за государственнаго рубежа, и притомъ не изъ одного какого-нибудь мѣста, а съ самыхъ различныхъ сторонъ. Постараемся опредѣлить качественную, а по возможности, и количественную сторону этого притока.

¹) А. М. Ю., переп. к. 9275, дл. 61-71.

Прежде всего и ранње всего становится замътенъ переходъ изъ-за литовскаго рубежа. Переходъ былъ двоякаго рода: вольный и невольный, последній — чаще всего вследствіе взятія въ пленъ. Попадала въ Московское государство и мелкая шляхта и крестьяне. Крупныхъ лицъ, единичные случаи выъзда которыхъ на "государево имя" окружадись въ Москвъ особой торжественностью, я совершенно исключаю изъ своего обзора. Несмотря на то, что, въ общемъ, отношенія Московсваго и Литовско-Польскаго государствъ клонились въ первой четверти XVII въка исключительно почти въ пользу послъдняго, что хозяйничала не Москва въ Литвъ, а Литва въ Москвъ, и уводомъ русскихъ плънниковъ довершалось и безъ того сильное опустошение страны, отъ войны, все-таки, въ Московскомъ царствъ осталось нъкоторое наследство въ видъ пленныхъ белоруссовъ, литвиновъ поляковъ, и даже западноевропейскихъ авантюристовъ, такъ что, напр., въ подмосковномъ Горетовъ станъ, въ вотчинъ А. Полева, можно было въ 1624-1625 гг. встрътить бобыля Юшку Савостьянова "можарскіе земли полоняника" 1). Невольные жители страны, сосланные полоняники, попадались и не въ одномъ Замосковьъ; они встръчались на самыхъ отдаленныхъ окраинахъ: такъ, напр., съ 1614 по 1624 годъ въ числе первыхъ колонистовъ Сибири было отправлено болъе 300 человъкъ иностранцевъ, преимущественно литовскихъ и польскихъ подданныхъ, но въ числъ которыхъ попадались также и "Сава фрянчуженинъ" "нъмецъ Анца Локманъ" и "нъмецкій попъ Матюшка²).

Тотчасъ же за Деулинскимъ перемиріемъ начался и добровольный переходъ изъ-за рубежа въ московскія владѣнія. Конечно, не въ одинъ Замосковный край направлялись эти переходы. Прежде всего стали переходить и водворяться во внутреннихъ областяхъ государства служилые люди уѣздовъ, отошедшихъ теперь къ Литвѣ, исчислявшіеся десятками и даже сотнями: такъ напр., Смоляне были испомѣщены въ Бѣлозерскомъ уѣздѣ³), служилые люди Стародубцы и Рославцы — въ По-



¹⁾ А. М. Ю., п. к. 685, л. 149.

²) Буцинскій, Заселеніе Сибири и быть ея первыхъ насельниковъ, стран. 200, 201; см. также указанія на поселеніе плівнныхъ въ это время у Перетятковича, Поволжье въ XVII віків, стран. 105.

³⁾ А. М. Ю., Столб. Разр. Прик. Моск. стола, № 68, И., л. 12: Указ. книга пом. приказа, изд. Сторожевымъ, стран. 43, 44, №№ 22а, 23 и прилож. № 7.

низовыхъ городахъ1), жители Новгородъ-Стверскаго утада въ Рыльскомъ увздв²). Очень понятно, почему для испомъщенія этихъ довольно многочисленныхъ выходцевъ были избраны отдаленныя мъстности государства; въ большинствъ случаевъ, эти пограничные дворяне, въ особенности съверскіе, были неспокойнымъ элементомъ, который могъ быть полезнымъ только где-нибудь на окраинахъ. О поселении же ихъ въ центральныхъ мъстностяхъ не могло быть и ръчи, такъ вакъ здъсь въ служиломъ людъ не было большого недостатка даже въ эпоху самаго большого разоренія. Далье, въ единичныхъ случаяхъ наблюдается переходъ изъ-за рубежа представителей литовской шляхты. Причинами подобныхъ выходовъ были, большею частью, обстоятельства личнаго свойства, необходимость скрыться, исканіе выгоды и т. п. 3). Выходцы изъ служилыхъ людей государства, отношенія съ которымъ далеко еще нельзя было считать сердечными, естественно, возбуждали въ Москвъ извъстное подозръніе; вотъ почему правительство и ихъ, по возможности, отправляло подальше, преимущественно на восточныя окраины страны). Такимъ образомъ, на долю интересующаго насъ края могли приходиться изъ выходцевъ только крестьяне. Можайскій увздъ быль въ первой половинъ XVII стольтія отдълень отъ Литвы

¹⁾ А. М. Ю., Столб. Разр. Прик. Московск. стола, №№ 11, лл. 246—248, № 12, лл. 152—160, № 13, лл. 170—172, л. 208.

²⁾ Акты Моск. государства, І, № 294.

^{а)} Воть характерный случай перехода въ Московское государство представителей шляхты въ эту эпоху: Въ нынѣшнемъ 129 году іюля въ 3 день прислава изъ Масальску дѣвка литовка Федосьица, Янова дочь Броденсково шляхтича, а вышла изъ Серпѣйска, а въ Серпѣйскъ пріѣхала изъ виленсково повѣту отъ отца и отъ матери съ капитаномъ съ Матьяшемъ и съ его женою, а подговорнай еѣ съ собою 128 года въ оспожино говѣйно, что они были съ отцемъ ее въ сусѣтствѣ. И въ Масальску воевода Епишь Хитрой принялъ ее къ себѣ во дворъ по челобитью и ее крестиль въ Колуге... А выходново государева жалованья дано ей 5 рублевъ и сукно доброе, и выдавъ ее замужъ указано ее сослать въ Казань на житье. А женихъ ея, о когоромъ бъетъ челомъ, гайдуцкой хорунжей Войтехъ Страдницкій, пріѣхаль къ государю явъ Серпѣйска въ нынѣшнемъ 129 г. апрѣля въ 6 день и ему дано государева жалованья выходново 6 рублей да сукно доброе и отосланъ въ панскій приказъ, а изъ пансково приказу крещенъ, а во крещеньѣ имя ему Митрофанъ и для крещенія дано ему 3 рубля да сукно доброе". А. М. Ю., Столб. Разр. Прик. Моск. стола № 13, л. 465.

⁴⁾ А. М. Ю., Столб. Разр. Прик. Моск. ст. № 40, лл. 475—480, л. 600: дѣло о курмышскомъ иноземцѣ Шестовскомъ, который свои показанія пишеть по-русски, но латинскими буквами и польской ореографіей; тамъ же № 58, лл. 464—465, извѣстія о литвинѣ Коржболѣ, выѣхавшемъ на государево имя и числившемся въ вѣдомствѣ приказа Казанскаго дворца.

только однимъ увздомъ Вяземскимъ; очень понятно, что вследствіе такой близости границы зарубежные крестьяне могли проникать и въ Замосковные увзды; такъ, напр., въ мартв 1623 г. изъ Серпейскаго увзда, до 1635 г. бывшаго за Литвой, вышли въ московскіе предвлы 34 крестьянина съ женами и и двтьми "и твхъ перехожихъ мужиковъ по государеву указу велено поселить "въ государевыхъ дворцовыхъ волостяхъ въ Замосковныхъ городвхъ гдв пригоже", но подальше отъ границъ, "а близко рубежа для ссоры однолично не жить "1). Нужно, конечно, замътить, что подобные переходы крестьянъ изъ Литвы въ московскія владвнія уравновъщивались, въроятно, побъгами кръпостныхъ изъ пограничныхъ мъстностей въ Литву—явленіе, отнюдь не ръдкое въ изучаемую эпоху.

Притокъ людей въ Московское государство изъ Литвы значительно оживился и усилился въ эпоху войнъ царя Алексвя, т.-е. въ 50-хъ и 60-хъ годахъ. Какъ и прежде, этотъ притокъ обнималъ собою и шляхту и тяглое населеніе, и былъ частью добровольнымъ переселеніемъ, частью невольнымъ водвореніемъ плѣнныхъ въ новой и нерѣдко чуждой имъ странъ.

Добровольно выходившая шляхта, такъ же какъ и въ первую половину стольтія, не водворялась въ центральныхъ областяхъ страны: какъ и ранъе, она направлялась преимущественно въ Поволжье, гдъ самымъ крупнымъ фактомъ, сюда относящимся, слъдуетъ считать испомъщеніе Полоцкой шляхты по ръкамъ Уткъ и Майнъ²).

Что касается забираемыхъ въ плѣнъ офицеровъ и солдатъ польско-литовскаго войска, принадлежавшихъ къ свободнымъ сословіямъ, т.-е., въ огромномъ большинствѣ случаевъ, къ той же шляхтѣ, то о судьбѣ этихъ людей можетъ дать ясное представленіе роспись плѣнныхъ за 1653—1655 годы, которую я, несмотря на внушительные ея размѣры, рѣшаюсь привести полностью.

"Роспись литовскимъ людемъ, кто гдв взятъ въ языцвхъ и сколько изъ нихъ крещены и сколько къ Москвв и въ городы посланы прошлаго 162 году и нынвиняго 163 году.

Іюня въ 13 день и въ 14 день привели вольные люди Ивашка Добрынинъ съ товарищи 7 чел. и изъ нихъ 2 чел. крещены, 4 чел. посланы къ Москвъ изъ Дорогобужа съ при-



¹⁾ А. М. Ю., Столб. Разр. Прик. Моск. стола № 15, лл. 193, 194, 199.

²⁾ Перетятковичь, Поволжье въ XVII въкъ, гл. IV.

ставомъ съ Ваською Бочарниковымъ, 1 чел. съ женою за болъзнью къ Москвъ не посланъ.

Іюня въ 18 день прислалъ стольникъ и воевода князь Өедоръ Одоевской изъ-подъ Краснаго 36 чел. и изъ нихъ 1 чел. крещенъ, 6 чел. посланы изъ Дорогобужа въ Вязьму съ приставомъ съ Ваською Бочарниковымъ, а изъ Вязьмы велѣно ихъ сослать къ Москвѣ, а на Москвѣ велѣно ихъ крестить и послать въ Казань въ службу. 30 чел. бѣлорусовъ смолнянъ оставлены въ Дорогобужѣ а велѣно ихъ привести къ вѣрѣ и взять по нихъ поручныя записи что имъ жити въ деревнячъ на старыхъ своихъ жеребьяхъ.

Іюня въ 23 день ч въ 27 и въ 28 день прислали бояре и воеводы князь Никита Ивановичъ Одоевской съ товарищи взятыхъ подъ Смоленскомъ и въ иныхъ мѣстѣхъ 26 чел., и тѣ люди да разныхт присылокъ 5 чел. посланы въ Казань съ астараханцомъ съ Осипомъ Давыдовымъ, а въ Казани велѣно ихъ написать въ службу въ разные чины. 14 чел. разныхъ присылокъ посланы въ Астрахань съ Осипомъ же Давыдовымъ, а въ Астрахани велѣно имъ быть въ стрѣлецкой службъ.

Іюля въ 14 и въ 20 день прислали бояре и воеводы князь Яковъ Куденетовичъ Черкаской съ товарищи изъ-подъ Орши 6 чел. и тъ люди посланы на Терекъ съ угличениномъ съ Иваномъ Пермскимъ, велъно имъ быть въ стрълецкой службъ.

Того жъ числа прислали бояре и воеводы князь Алексвй Никитичъ Трубецкой съ товарищи изо Мстиславля 10 чел. и изъ нихъ 7 чел. посланы къ Москвв съ конюхомъ съ Котломаномъ Алферьевымъ, а на Москвв велвно ихъ отдать стольнику Ивану Колычеву, а учинить имъ велвно какъ ему о томъ наказано. З чел. въ Вязьму посланы съ сотникомъ съ Борисомъ Сукочевымъ, а въ Вязьмв велвно ихъ посадить въ тюрьму, а кормить ихъ велвно изъ государевыхъ изъ хлюныхъ запасовъ.

Іюля въ 29 день прислали бояре и воеводы князь Яковъ Куденетовичъ Черкаской съ товарищи изъ-подъ Орши 6 чел. и изъ нихъ 1 чел. крещенъ, 5 чел. посланы въ Вязьму съ сотникомъ московскихъ стръльцовъ съ Борисомъ Сукочевымъ, а въ Вязьмъ велъно ихъ держать въ тюрьмъ, а кормити ихъ велъно изъ государевыхъ изъ хлъбныхъ запасовъ.

Августа въ 6 день взяты на вылазкѣ подъ Смоленскимъ 5 чел. и изъ нихъ 2 чел. посланы къ Москвѣ съ Васильемъ Поскочинымъ. — 3 чел. посланы въ Вязьму съ сотникомъ съ

Борисомъ Сукочевымъ, а въ Вязьмѣ велѣно ихъ держать въ тюрьмѣ, а кормити ихъ велѣно изъ государевыхъ изъ хлѣбныхъ запасовъ.

Августа въ 9 день прислали бояре и воеводы князь Яковъ Куденетовичъ Черкаской съ товарищи изъ-подъ Шклова 22 чел. и изъ нихъ 3 чел. посланы въ Москвъ съ Васильемъ Поскочинымъ, государева грамота объ нихъ послана съ нимъ же отъ государя изъ шатровъ. 19 чел. посланы въ Вязьму съ сотникомъ съ Борисомъ Сукочевымъ, а въ Вязьмъ велъно ихъ держать въ тюрьмъ, а кормить ихъ велъно изъ государевыхъ изъ хлъбныхъ запасовъ.

Присланы изъ полку боярина и воеводъ Василья Петровича Переметева съ товарищи въ розныхъ числъхъ 9 чел. и изъ нихъ 7 чел. посланы къ Москвъ, 1 чел. въ Казань, 1 чел. въ Астрахань.

Присланъ изъ Стрълецкаго приказу 1 чел. и посланъ въ Вязьму съ сотникомъ съ Борисомъ Сукочевымъ.

Августа въ 11 день прислалъ полковникъ Костянтинъ Поклонской 4 чел. и тв люди посланы въ Вязьму съ сотникомъ съ Борисомъ Сукочевымъ, а въ Вязьме велено ихъ держать въ тюрьме, а кормити ихъ велено изъ государевыхъ изъ хлебныхъ запасовъ.

Августа въ 15 день прислалъ наказной гетманъ Иванъ Золотаренко 2 чел., и тѣ люди посланы въ Вязьму съ сотникомъ съ Борисомъ Сукочевымъ, а въ Вязьмѣ велѣно ихъ держать въ тюрьмѣ.

Августа въ 16 день присланы изъ Посольскаго приказу 4 чел., и тѣ люди посланы въ Можайскъ съ сотникомъ съ Борисомъ Сукочевымъ, а въ Можайску велено ихъ держать въ тюрьмъ.

Августа въ 19 день прислали бояре и воеводы князь Яковъ Куденетовичъ Черкаской съ товарищи изъ-подъ Дубровны 8 чел., и тъ люди посланы въ Можайскъ съ сотникомъ съ Борисомъ Сукочевымъ, а въ Можайску велъно ихъ держать въ тюрьмъ.

Августа жъ въ 20 день прислали бояре и воеводы князь Алексъй Никитичъ Трубецкой съ товарищи изъ-подъ Шепелевицъ 15 чел. и изъ нихъ 2 чел. крещены; 13 чел. посланы въ Вязьму съ сотникомъ съ Өедоромъ Вязининымъ.

Того жъ числа прислалъ гетманъ Богданъ Хмельницкой 7 чел., и тъ люди посланы въ Можайскъ съ сотникомъ съ Борисомъ Сукочевымъ.

19

Августа жъ въ 22 день привели туленинъ Михайло Масловъ съ товарищи 13 чел., и изъ нихъ 12 чел. посланы въ Казань съ астарахапцомъ съ Баженомъ Мизиновымъ, а въ Казани велѣно ихъ держать на дворѣ гдѣ дворъ имъ устроенъ, а кормить ихъ велѣно покупая хлѣбъ дешевою цѣною.

Августа жъ въ 24 день прислали изъ Любавичъ Оедоръ Кайсаровъ да Иванъ Вилимовъ 2 чел., и тѣ люди посланы въ Вязьму съ сотникомъ съ Оедоромъ Вязининымъ, а въ Вязьмѣ велѣно ихъ держать въ тюрьмѣ.

Августа жъ въ 25 день прислали бояре и воеводы князь Алексъй Никитичъ Трубецкой съ товарищи изъ-подъ Шепелевицъ 230 чел., и изъ нихъ 197 чел. да съ ними же 12 чел. всего 209 чел. посланы въ Казань съ астараханцомъ съ Баженомъ Мизиновымъ, а въ Казани велъно ихъ держать на дворъ, гдъ имъ дворъ устроятъ, а кормити ихъ велъно, покуцая хлъбъ дешевою цъною, да тожъ присылки 1 чел. крещенъ, 18 чел. мастеровыхъ людей посланы въ Вязьму съ сотникомъ съ Өедоромъ Вязининымъ, а въ Вязьмъ велъно ихъ держать въ тюрьмъ, а кормить ихъ велъно изъ государевыхъ изъ хлъбныхъ запасовъ.

Августа въ 26 день прислади бояринъ и воеводы Василей Петровичъ Шереметевъ съ товарищи изъ Полоцка 40 чел. и изъ пихъ 37 чел. посланы въ Казань съ астараханцомъ съ Баженомъ Мизиновымъ, а въ Казани держать ихъ велѣно на дворѣ гдѣ имъ дворъ устроенъ, а кормить ихъ велѣно покупая хлѣбъ дешевою пѣною.

Сентября въ 12 день присланъ изъ Посольскаго приказу 1 чел. и посланъ въ Вязьму съ сотникомъ съ Өедоромъ Вязининымъ.

Сентября въ 19 день привелъ наказной гетманъ Иванъ Золотаренко 88 чел. и изъ нихъ 2 чел. отосланы къ Ивану Золотаренко, 86 чел. посланы въ Вязьму съ сотникомъ съ Оедоромъ Вязининымъ, а въ Вязьм'в вел'вно ихъ держать въ тюрьм'в, а кормить ихъ вел'вно изъ государевыхъ изъ хл'ябныхъ запасовъ.

Ноября въ 12 день присланъ изъ Посольскаго приказу 1 чел. и посланъ въ Вязьму въ тюрьму.

Ноября жъ въ 19 день прислалъ стольникъ и воевода Андрей Бугурлинъ 1 чел. и посланъ въ тюрьму.

Декабря въ 8 день присланы изъ Стрълецкаго приказу 4 чел. и посланы въ Вязьму въ тюрьму. Генваря въ 9 день прислалъ наказной гетманъ Иванъ Золотаренко 2 чел. и тъ люди посланы къ Москвъ съ полковвникомъ съ Денисомъ Фанвисинымъ, а съ Москвы велъно ихъ послать въ Казань и написать въ службу.

Присланы изъ Посольскаго приказу 7 чел. и та люди посланы въ тюрьму; присланъ изъ Полоцка 1 чел. и посланъ въ тюрьму.

Литовскихъ людей разныхъ присылокъ по государеву указу съ Дъвичьи горы 15 чел. посланы въ Смоленскъ.

Всего по сей росписи литовских влюдей которые присланы въ языцъхъ: 7 чел. крестились, 29 чел. посланы къ Москвъ, 279 чел. посланы въ Казань, 14 чел. посланы въ Астарахань, 6 чел. посланы на Терекъ, 185 чел. посланы въ Вязы 30 чел. посланы въ Можаескъ—всего крещено и въ посмать 549 чел.

Въ городъхъ оставлены: 32 чел. въ Дорогобужв 5 чел. въ Смоленску, 14 чел. посланы въ Вязьму въ тюрь всего 61 чел.

Всего литовскихъ людей въ посылкъ и что въ городихъ оставлены 610 чел."

Роспись рисуеть, до извъстной степени, и обстоятельства, при которыхъ были взяты плънники, и ихъ дальнъйшую судьбу; при этомъ оказывается, что, изъ числа слишкомъ 600, 299, т.-е. почти половина, были отправлены въ восточныя области государства, гдъ были тотчасъ же опредълены въ службу или предназначены для опредъленія внослъдствій, и только 29 отправлены въ столицу. И въ этомъ, слъдовательно, отношеніи, изслъдуемый Замосковный край почти пъликомъ остался въ сторонъ.

Гораздо болье извъстій имъемъ мы о водвореній въ Замосковый тяглыхы зарубежныхы людей. Вы большинстви случаевы, это водворение находится тоже въ тесной связи съ войнами. закончившимися Андрусовскимъ перемиріемъ 1667 г. Походы московскихъ войскъ ВЪ Литву сопровождались взятіемъ въ плинъ не только военныхъ отрядовъ противника, но и мирныхъ жителей селъ и деревень Балоруссии и Литвы. Завладение крестьянами и бобылями происходило, конечно, при самыхъ разнообразныхъ обстоятельствахъ, перечислить которыя. конечно, невозможно. Особенно часто, повидимому, забирались малольтніе, сироты, быть можеть, оставленные, забытые быжавшимъ при приближении непріятеля населеніемъ; воть, напримъръ, показанія такихъ пленниковъ о себе: "Звали его Казимеркомъ, а нынъ въ крещеніи Остка, Казимеръ — прозвище, польскаго полону, а жилъ де онъ въ Смоленскомъ убадъ въ сель Звъровичахъ... а въ походъ взяли его въ маломъ возраств и привезли его въ село Исады малолетняго и жилъ у Луки Ляпунова въ домъ его, стерегъ животинное стадо" 1). "Горскаго повъту, крестьянская дочь Манка Павлова, жила де она въ Польшъ за Обуховичемъ, а взялъ де ее въ Польшъ Иванъ Андреевъ сынъ Цвиленевъ въ первыхъ годъхъ и крестилъ ее у себя во дворъ ²). Есть, однако, извъстія и о поступленіи польско-литовскихъ подданныхъ въ холопы и крестьяне "изъ воли" и о призывъ ихъ, хотя, можеть-быть, и трудно ръшить, были ли подобные призывы вполнъ добровольными. Въ августь 1657 г. передъ Боровскимъ воеводой "билъ челомъ изъ воли во крестьяне литвинъ Агейка Родіоновъ, Виленскаго повѣту, Живоначальныя Троицы Сергіева монастыря села Илемны священнику "3). Въ томъ же году, 14 мая "билъ челомъ государю бояринъ Б. И. Морозовъ "государева жалованья вотчины у него въ Московскомъ и Звенигородскомъ ублав с. Павловское, Иславское, Котельниково съ деревнями и въ тв де онъ свои вотчины призваль бълорусцевъ врестьянъ и ссуду имъ далъ "1).

Если фактически завладѣніе людьми въ занятыхъ московскими войсками областяхъ Литвы совершалось безпрепятственно, то закрѣпленіе ихъ за новыми владѣльцами было съ самаго начала обставлено такими же формальностями, какъ и всякій рядъ въ крестьяне или холопы. Дѣло могло быть оформлено немедленно, тамъ же на войнѣ, запиской ихъ за владѣльцемъ, въ разрядномъ шатрѣ или же соотвѣтственной помѣткой въ особыхъ "полонныхъ книгахъ", съ помощью которыхъ велся учетъ плѣнныхъ⁵). Если полоняниковъ не успѣвали закрѣпить на войнѣ сейчасъ же по ихъ захватѣ, то это дѣло ложилось уже на обычные органы, вѣдавшіе въ Московской Руси записку въ крестьянство и въ холопы, т.-е. на приказъ холопья суда и на съѣзжія избы воеводъ. Такъ, напри-

¹) Побъдоносцевъ, Акты переходной эпохи. Чт. О. И. и Др. Р. 1886 г., № 4, стран. 181.

Нопосъ, Ист. Зам. о Бъжецк. верхъ, Чт. О. И. и Др. Р. 1881 г., № 3, стран. 60,
 24.

³⁾ А. М. Ю., Г. К. Э. по Боровску № 31/629, дл. 1 и 2.

⁴⁾ А. М. Ю., п. к. 266, л. 1.

⁵) А. М. Ю., пер. к. 16060 (Тверь); п. к. 127 (Дмитровъ), л. 118.

мъръ, упомянутые выше два полоняника — Оедька-Казимерка и дъвка Манка были записаны, первый въ Боровской, вторая въ Устюженской събзжей избъ 1). Б. И. Морозовъ, заселивъ свои Звенигородскія села білоруссами, просиль, "чтобъ государь пожаловаль его, велёль въ тё села и въ деревни изъ приказу холопья суда прислать подъячаго и тъхъ его крестьянъ съ женами и съ детьми и съ братьями и со внучаты переписать въ рожей и въ примъты и написать въ книги за нимъ 42). Наконецъ, какъ это ни странно, однимъ изъ способовъ закръпленія плънника было "крещеніе" его. Если захватившій плінника переводиль его изь уній или католичества въ православіе, то этотъ факть считался достаточно обезпечивающимъ права на личность последняго: въ Клинской переписной книгв 1678 г. не разъ находимъ отметку: "крепки по полонному взятію и по крещенію "3). Въ Старицкой книгв того же года встрвчается описаніе слободки Опекаловскаго монастыря, "а въ ней живутъ поляки работники... а врвики они по крещенію " 1).

¹⁾ Чт. О. И. и Др. Р. 1881 г., № 3 Поповъ, Ист. Зам., стран. 60 и 1886 г., № 4. Побъдоносцевъ, Акты, стран. 181.

²⁾ А. М. Ю., п. к. 266, л. 1.

³) А. М. Ю., пер. к. 15628.

⁴⁾ А. М. Ю., пер. к. 15407, л. 121; такіе же приміры въ Тверской пер. к. 1678. А.М.Ю., 16060. М. А. Дъяконовъ (Очерки по ист. тяглаго населенія, стран. 256—258), указывая на то, что въ числъ холоповъ являются также полоняники и выходцы изъ западной Россіи, говорить, что "большей частью владёльцы не представляли на нихъ никакихъ оправдательныхъ документовъ, что въ книгахъ отмѣчалось стереотипной фразой "а кръпостей не положилъ" и ссылается при этомъ на Каширскія и Можайскія переп. книга 1678 г. "Раже упоминаются и крапости на такихъ задворныхъ полонныхъ людей: это выписки изъ разныхъ записныхъ городовыхъ книгъ". Какъ редкій примерь, авторь приводить затемь одну крепостную запись на пленника, взятую изъ Псковской записной книги, поміщаємую имъ въ приложеніи (Прил. 7; вотчинной конторы, книга по Пскову 74/1616, № 181). Знакомство съ переписными 1678 г. по Замосковнымъ убздамъ убъждаетъ въ томъ, что указанія на кръпостные документы на полоняниковъ вовсе не такъ ръдки, какъ думаетъ М. А. Дьякововъ. Кроме того, и приводимый имъ примеръ записи вовсе не единственный. Упомянутыя уже записи, пом'вщенныя въ Чтеніяхъ за 1881 г., 🔀 3, и 1886 г., № 4, а также запись на литвина Агейка Родіонова (Г. К. Э. по Боровску № 31/629) совершенно такого же характера, какъ и приводимая М. А. Дъякововымъ запись изъ Исковской книги. Наконецъ, не что иное, какъ подобную же запись, но только въ большихъ размерахъ, представляеть писцовая книга А.М.Ю., 🄏 266, содержащая перепись сель боярина Морозова, съ тою развицею, что въ ней мы нивемъ дело съ записью не въ холопство, а въ крестьянство. Крепостныя записи литовскихъ пленниковъ и пленицъ предусмотрены также Уложеніемъ, гл. ХХ, ст. 69.

Насколько можно судить, большая часть пленниковь и других вольных и невольных выходцевь въ эпохи войнъ обращались въ холопы 1). Это обстоятельство нашло несколько преувеличенное отражение въ нашей исторической литературе: М. А. Дьяконовь, а за нимъ А. С. Лаппо-Данилевскій указывають на зарубежные элементы только въ холопской среде; о крестьянах полонных и или вышедших в изт. Литвы мы у нихъ не находимъ известій 2). На самомъ деле, какъ уже можно было видеть изъ упомянутых примеровъ, зарубежные элементы встречались и среди крестьянства. Каковы могли быть переселенія крестьянъ, можно судить по примеру, который быль вероятно, однимъ изъ самых в крупныхъ. Я опять возвращаюсь къ известнымъ уже Звенигородскимъ селамъ боярина Морозова.

Вотъ перечень селъ, деревень и починковъ, заселенныхъ выходцами изъ Литвы, съ указаніемъ числа ихъ обитателей мужского пола:

c.	Павловское	9		77	чел.	Д.	Писково .				43	чел.
I.	Олешково ,			50	77	77	Мжилково	•			24	, ,
*	Исаково				#	**	Благинино		٠	ů,	20	
77	Лобаново .				77	**	Куземкино				19	22
"	Болдино				77		Подьяково				13	77
,	Новинки				27	**	Оносьино .				4	77
77	Веледниког				**	,,	Крюково .				81	77
,	Исаково				,,		Жерлево .					
"	Брюзгино				-	,	Зелешково					
-	Юркино				"	,	Игумново .				54	77
"	Бурцово					,	Глухово .					
	Чесноково			13	77	c.	Иславское				47	**
	Обушково						Котельников	0			30	
,	Захарово			43		Д.	Чагино				71	77
	Воронино				,							-
15		-			4		20 2 2 2 2					

Всего въ 29 селеніяхъ свыше 1150 человѣкъ крестьяшъбѣлоруссовъ мужского пола; однако, будетъ правильнѣе понизить эту цыфру, такъ какъ въ нее включено нѣкоторое количество мѣстныхъ людей, поженившихся на бѣлорусскахъ³).

¹⁾ Есть указанія на то, что литовскіе плінники были холопами у холоповъ большихъ бояръ: въ Морозовскомъ селі Павловскомъ, Звенигородскаго уізда, было пу боярскихъ людей бізлорусцевъ 25 человінкъ". А. М. Ю., п. к. 266 л. 224.

⁷) Дъяконосъ, Очерки, стран. 256. Лаппо-Данимесскій, Рецензія на сочиненіе Дъяконова. Отчеть о 41-мъ присужденія наградъ гр. Уварова, стран. 143.

³) А. М. Ю., п. кн. 266. Забълинъ, Большой бояринъ въ своемъ вотчинномъ хозяйствъ, В. Европы 1871, П., стран. 473.

Взятіе на литовской территоріи плінниковъ и вывозъ ихъ внутрь Московскаго государства, видимо, принялъ въ эпоху войнъ Алексъя Михайловича настолько большіе размъры, что скоро понадобились некоторыя меры для упорядоченія этого вывоза, съ одной стороны, и для некотораго обезпеченія судьбы пленныхъ, съ другой. Разсчитывая удержать за собою, по крайней мъръ, ближайшія къ прежней границь мъстности, правительство 30 іюля 1654 г., т.-е. еще въ самомъ началѣ войны. запретило перевозить крестьянъ изъ Смоленскаго края (изъ Смоленскаго, Дорогобужскаго и Бъльскаго увздовъ); напротивъ, изъ Мстиславскаго и другихъ "дальнихъ уфздовъ" "литовскихъ людей, католицкіе ляцкіе віры и жидовъ и мурзъ и другихъ некрещеныхъ людей" велено "пропущать къ Москвъ 1). Долго длившаяся война, повлекшая за собою появление въ Московскомъ государствъ многочисленныхъ плънниковъ-холоповъ развила временно оживленную торговлю ими: пленниковъ охотно скупали восточные купцы для отправки въ мусульманскія страны. Торговля эта приняла большіе размъры и, въроятно, приводила къ настолько замътнымъ злоунотребленіямъ, что вызвала очень строгое правительственное воздействие: 27 мая 1665 г. вышель указъ, которымъ строжайше запрещалось продавать литовских планниковъ восточнымъ купцамъ, кизильбашамъ и горскимъ черкасамъ, а площаднымъ подъячимъ Ивановской площади писать крфпости на такія продажи2).

Выходъ добровольный, отодвинутый на задній планъ военнымъ временемъ, продолжался и послѣ войны, и направлялся въ извѣстной мѣрѣ и въ Замосковный край: въ этомъ убѣждаютъ описанія нѣкоторыхъ дворцовыхъ селъ Можайскаго уѣзда, относящіяся къ 70-мъ годамъ; такъ, напр., среди бобылей села Клушина встрѣчаются выходцы Оршанскаго и Витебскаго повѣтовъ³). Конечно, и въ это время этотъ выходъ уравновѣшивался побѣгами московскихъ подданныхъ въ Литву.

Перепись 1678 года составлялась десять лѣть спустя послѣ окончанія войны съ Польшей и заключенія Андрусовскаго перемирія. За это время много полонныхъ людей успѣло умереть, часть убыла отъ продажи на востокъ, часть, можеть быть, успѣла воз-

¹) II. 3. C., I, № 135.

²) С. Г. Г. и Д., IV, № 40; П. С. 3, I, № 374.

³⁾ А. М. Имп. Д., Моск. от., оп. № 38/648, д. № 41.

вратиться на родину. Во всякомъ случав, въ Московскомъ государствъ оставались только тъ изъ нихъ, которые успъли основательно осъсть и начинали уже сливаться съ кореннымъ русскимъ населеніемъ. Воть почему извістія какт этихъ книгъ, такъ и скоро вследь за ними составленныхъ писцовыхъ 80-хъ годовъ представляють чрезвычайно большой интересь. Къ сожальнію, эти извъстія отличаются крупными пробълами, и полнаго понятія о количествъ зарубежнаго элемента среди крестьянъ и бобылей, хотя бы только одного Замосковнаго края, по нимъ составить нельзя. Темъ не мене, просмотръ ихъ будеть все же не лишнимъ. Извъстія о литовскихъ полонянивахъ среди холоповъ встречаются въ переписныхъ Балахнинскаго уезда¹). Такія же отдільныя извістія встрічаемь въ Боровской писцовой 1685 г. 2) и въ Бъжецкой переписной 1678 г. 3) Въ Вологодскихъ книгахъ того же года ръдкое имъніе обходится безъ деловыхъ людей польскаго полону). Въ Верейскомъ уфздф изъ 600, приблизительно, дворовыхъ людей на долю литовскихъ полоняниковъ приходится около 100 человъкъ⁵). Гороховецкая книга 1678 г. молчить о полонъ, но зато нъкоторыя извъстія о немъ, и именно въ средъ крестьянъ, сохранила писцовая 1685 г. 6) Въ Повельскомъ стану Динтровскаго увзда въ 1684—1686 гг. на 155 дворовыхъ людей было 54 полоняника?). Итоги переписи 1678 г. по Зубцову показывають всего 8 дворовъ польскихъ полоняниковъ въ увздъ; по просмотръ текста книги, убъждаемся, что на самомъ дълъ, число это было больше⁸). Точно такъ же попадаются извъстія о полоняникахъ въ книгахъ по Кинешмѣ 1685 г. °), Клину 1678 и 1685 rr. 10), Koctpon's 1684—1686 rr. 11), Mozaficky 1678 r. 12),

¹⁾ А. М. Ю., пер. к. 15648.

А. М. Ю., писц. кн. 19; въ переп. 1678 эти данныя отсутствуютъ. А. М. Ю., пер. к. 10323.

Лѣтоп. занятій Археогр. Комм. VIII, стран. 164—197; всего, однако, въ двухъ деревняхъ.

⁴⁾ А. М. Ю. пер. кн. 14736—14738.

⁵⁾ А. М. Ю., пер. к. 11838, дл. 576-693.

⁶⁾ А. М. Ю., п. к. 116, пер. к. 15410.

⁷⁾ А. М. Ю., п. к. 127.

⁶) А. М. Ю., пер. кн. 14184.

⁹⁾ А. М. Ю., п. к. 189.

¹⁰⁾ А. М. Ю., пер. к. 15628 и п. к. 191.

¹¹⁾ А. М. Ю., п. к. 218, 219, 10977.

¹²⁾ А. М. Ю., пер. кн. 10820.

Москв 1678 г. 1), Переяславлю 1678 и 1685 гг. 2), Ржеву 1678 г. 3), Ростову 1678 и 1685 гг. 4), Старицъ 1678 г. 5), Твери 1678 г., гдъ ихъ насчитывалось 124 человъка холоповъ, 23 двора крестьянскихъ и 23 двора бобыльскихъ), и Устюжнъ 1685—1686 гг., где известія о полонныхъ людяхъ встречаются почти въ каждомъ именія 7). Такимъ образомъ, въ общемъ, известія о полонныхъ людяхъ зарегистрированы по 19 уездамъ; къ сожаленію, есть и такія местности, по которымь источники вовсе умалчивають о полонныхъ людяхъ; сюда относятся напр., увзды: Суздальскій, Владимирскій, Ярославскій и другіе. Но это отнюдь не значить, чтобы тамъ вовсе не было такого рода людей. Разъ полоняники были въ Костроискомъ, Вологодскомъ и Московскомъ увздахъ, они, навърно, были и въ Ярославскомъ, Суздальскомъ и Владимирскомъ, соседнихъ съ первыми. Можно безъ натяжки высказать мивніе, что въ 70-80-хъ годахъ полоняники и выходцы изъ-за литовскаго рубежа за время 1653—1667 годовъ были довольно заметнымъ элементомъ среди холопскаго населенія не только изследуемаго края, но и всего, въроятно, государства; хотя ръже но все-таки попадались они среди крестьянъ и бобылей. Если мы лишены возможности опредалить хотя бы приблизительное количество людей, выведенныхъ изъ Литвы въ Москву во время войнъ царя Алексвя, то все же не будеть, думаю я, рискованнымъ предположить, что число ихъ въ одномъ только Замосковномъ краф было болье одного десятка тысячь.

Остается рёшить еще вопросъ о томъ, къ какой національности принадлежали полоняники и выходцы. Памятники чаще всего называютъ ихъ поляками и литвинами; на самомъ дёлё, въ плённыхъ изъ тяглыхъ слоевъ населенія Литовскаго государства, поступавшихъ въ Москвё въ холопы и крестьяне, а равно и въ добровольныхъ выходцахъ, осёдавшихъ въ дворцовыхъ селахъ, надо видёть преимущественно бёлоруссовъ;

¹⁾ А. М. Ю., пер. кв. 9811, лл. 159—163 (въ вотчивѣ Б. М. Хитрово), п. к. 276 и 283.

³⁾ А. М. Ю., пер. к. 7651 и п. к. 350; по первой изъ этихъ книгъ сосчитаво 72 человъка.

³) А. М. Ю., пер. к. 12364 и 12367.

^{· &#}x27;) А. М. Ю., пер. к. 10754 и п. к. 839.

⁵) А. М. Ю., пер. к. 15407.

⁶) А. М. Ю., пер. к. 16060.

⁷⁾ А. М. Ю., п. к. 902.

въ нѣкоторыхъ случаяхъ, напр., въ описаніи сель боярина Моровова, они такъ и называются. Въ другихъ случаяхъ мы узнаемъ это изъ обмолвокъ памятниковъ и изъ случайно занесенныхъ въ нихъ подробностей; такъ, напр., выходцы въ село Клушино. по разспросамъ, оказались жителями Оршанскаго и Витебскаго повѣтовъ; среди полонныхъ людей Ржевскаго уѣзда оказались въ 1678 году уроженцы Невля и Полоцка. Другое дѣло, когда рѣчь идетъ о шляхтѣ; насколько можно судить по отдѣльнымъ указаніямъ, напр. по именамъ, въ Московское государство попадали представители всѣхъ національностей, населявшихъ Рѣчь Посполитую.

Въ общемъ, вольная и невольная эмиграція изъ-за литовскаго рубежа привела въ изслѣдуемый край въ теченіе XVII вѣка извѣстное количество западнорусскаго народнаго элемента, сообщивъ, быть можеть, на нѣкоторое время немножко бѣлорусскій оттѣнокъ холопскому населенію Замосковья.

Сравнительно болье короткая шведская война тоже доставила нькоторое количество плынныхъ; слыды такихъ полоняниковъ изъ-за "свейскаго рубежа" кое-гды попадаются: въ 1679 г., напр., у вотчинника села Кутузова Мушкова стана Дмитровскаго уызда проживаль дыловой человыкъ "нымецъ, чухна"). Бывали и добровольные выходы изъ шведскихъ владыній, но они, конечно, главнымъ образомъ, направлялись въ Новгородскій край. Лишь одно очень интересное явленіе ставить въ непосредственныя сношенія шведскія владынія и Замосковный край; я имыю въ виду колонизаціонное движеніе корель въ сыверныя мыстности изслыдуемой области; къ изученію этого движенія я теперь и перехожу.

Запуствніе было однимъ изъ пепосредственныхъ послѣдствій смуты. Какъ мы видѣли въ предыдущей главѣ, мѣстности, лежавнія къ сѣверу отъ Москвы, какъ напр., уѣзды Тверской. Бѣжецкій и Углицкій, пришлось отнести къ числу очень сильно пострадавшихъ. Въ послѣднемъ изъ названныхъ уѣздовъбыла въ 20-хъ годахъ совершенно пустая Кесемская волость. гдѣ вмѣсто всѣмъ еще памятныхъ черныхъ деревень оставались однѣ только пустощи²).

Песмотря на возвращение ушедшаго населения на старыя мъста, въ этихъ мъстахъ оставалось еще въ 20-хъ и 30-хъ

¹) Чт. О. И. и Др. Р. 1892 г., № 1, стран. 43.

Углицкія писц. книги, стран. 610 (Врем. Демид. Лицея, т. 41—46).

годахъ огромное количество пустого пространства, и чувствовался большой недостатокъ въ рабочихъ рукахъ для эксплоатаціи годныхъ къ культурт пространствъ. При обнаруживавшемся всеобщемъ стремленіи русскаго тяглаго населенія къ югу, эти пустыя земли было трудно разсчитывать заселить крестьянами изъ состанихъ мъстностей Замосковья, способныхъ выдълить изъ себя извъстное количество населенія. Быть можетъ, именно этимъ объясняется появленіе въ нткоторыхъ стверныхъ областяхъ Московскаго государства, а въ частности для изследуемаго края въ утвадахъ, граничившихъ съ Новгородскимъ и Бълозерскимъ краемъ, выходцевъ изъ-за шведскаго рубежа — корелъ.

Къ какому времени относятся первые случаи переходовъ корелъ изъ-за рубежа, въ точности установить нельзя. Можно съ достовърностью сказать, что кпиги 20-хъ годовъ о нихъ молчатъ 1), между тъмъ какъ нъкоторыя изъ переписныхъ книгъ 1646 г., напримъръ Бъжецкая или Новоторжская, уже констатируютъ ихъ присутствіе 2).

Всего въроятнъе первое появленіе ихъ слъдуеть отнести къ 30-мъ годамъ или началу 40-хъ годовъ 3). Книги 1646 г. изображаютъ ихъ крестьянами-новопорядчиками и бобылями у помъщиковъ и вотчинниковъ. Немного позднъе, начинается правильное заселеніе корелами пустыхъ дворцовыхъ волостей Новоторжскаго, Бъжецкаго, Ярославскаго и Углицкаго уъздовъ. Свъдънія, которыя мы имъемъ объ этомъ заселеніи, дають очень много цъннаго для выясненія условій и обстановки, при которыхъ оно производилось.



¹⁾ За двуми исключеніями, на которыхъ нельзя строить какихъ-либо выводовъ: въ Городскомъ стану Рузскаго увзда упомянутъ одинъ крестьянинъ, "прозвищемъ Корела". А. М. Ю., п. к. 845, л. 1. Въ Переяславскомъ увздв встрвчается въ с. Борисовскомъ 6 дворовъ "плотинковъ-корелянъ". А.М. Ю., п. к. 812, дл. 168—175.

²⁾ Л. М. Ю., пер. к. 74 по Торжку, лл. 506—508: въ итогахъ увзда упоминаются 28 дворовъ корелявъ "вновь селятся". П. кн. 25 по Бъжецку, л. 217: дер., что была пустошь Парееньево, дворъ Онишка Ооонасьевъ, а у него живетъ бобыль корелянинъ Якушко Гавриловъ... л. 252 и сл.: пустошь Деревково порядились на ней 3 крестьянина а сказались они вольными людьми, родомъ корелянс... селятся ввовь нынъшняго 146 года... а дворовъ у нихъ нътъ, а поставлена у нихъ только одна изба...

³⁾ Есть мивніе, что переселеніе началось вскорв послів Столбовскаго мира, по которому часть русскихъ владіній отошла къ Швеціи. Сборн. стат. свід. о Тверской губ., вып. 3, стран. 21. Нівкоторыя подробности о переселеніи корель см. Ссменова, Географ.-статист. словарь. Росс. имп., II, стран. 512—514.

Въ одномъ изъ описаній корельскихъ деревень второй половины въка находимъ следующее извъстіе: "По указу великаго государя царя и великаго князя Алексыя Михайловича... и по наказу изг приказу его государевых тайных г дыл въ Бежецкомъ, въ Ярославскомъ, въ Углицкомъ убздахъ О. Аксаковъ отписалъ на великаго государя корелянъ, которые въ войну вышли изъ-за свейскаго рубежа... стараго и новаго выхода, а во 171 и 172 годъхъ писалъ онъ же, Ө. Аксаковъ, корелянъ, которыхъ приводиль корельскій знатецъ Максимъ Курковъ" 1). Эта коротенькая замътка рисуетъ цълую картину: корелы выходять изъ-за шведской границы; въ войну 1656-1661 гг. въ нъкоторыхъ случаяхъ (старый выходъ) они выходили и ранве, въ первой половинв въка. Выходъ корелъ происходилъ подъ руководствомъ особыхъ спеціалистовъ этого дъла, "знатцевъ"; наконецъ, все выселеніе корель было сосредоточено въ рукахъ приказа тайныхъ дълъ, что видно изъ частаго упоминанія этого учрежденія въ корельскихъ делахъ временъ царя Алексея. Съ упразднениемъ приказа тайныхъ дълъ, корельскія дъла были, повидимому, сосредоточены въ приказъ Большого дворца. Все дъло переселенія корель въ пустыя дворцовыя земли было организовано съ какой-то особенной, непривычной для московскаго правительства заботливостью и систематичностью. Мъста, предназначаемыя для корельскихъ селеній, осматривались нъе, при чемъ имъ составлялось особое описаніе съ указаніемъ, сколько семействъ корелъ могуть быть въ нихъ поселены. Вотъ насколько примаровъ, взятыхъ изъ подобнаго описанія, произведеннаго писцомъ Оксаковымъ въ 1664 году въ Верховскомъ станъ Ярославскаго уъзда: "Пустошь Спирина Новинка на ручью, пашни на селицъ десятина, лъса пашеннаго 2 десятины, да непашеннаго лесу и болота 6 десятинъ, сена нетъ, селиться на той пустоши немочно, — водяна. П. Овсенцово на ръчкъ Болоненкъ, пашни паханой и перелогу десатина, лъса пашеннаго 6 десятинъ, съна 5 копенъ — 1 дворъ поселится. Двъ пустоши мокрыя на ручью, пашни паханые и перелогу 2 десятины, лъса непашеннаго 4 десятины, съна на ручью 20 копенъ, селиться на ней немочно, низко мъсто, поросло мхомъ. П. Осиновецъ, пашни паханой 2 десятины, перелогу 2 1/2 десятины, лъса пашеннаго 3 десятины, съна 20 копенъ, —

¹⁾ Арх. М. Имп. Двора, Моск. отд., оп. 35/648, д. № 24, д. 479.

поселится на ней 6 дворовъ" и т. д. Всего описано такимъ образомъ 90 пустошей 1). Самое разселеніе корелъ производилось по "строельнымъ книгамъ" подъ наблюденіемъ особыхъ правительственныхъ агентовъ, большею частью тѣхъ же самыхъ писцовъ, которые описывали приготовленныя для колонистовъ мѣста. Такъ, напр., въ началѣ 60-хъ годовъ разселялъ корелъ упомянутый уже Ө. Оксаковъ; въ 1666—67 гг. то же дѣло выполняли О. Лихаревъ и под. Космынинъ, затѣмъ два года спустя Д. Г. Тютчевъ и под. Второвъ и т. д. 2) При этомъ кореламъ предоставлялась — также явленіе въ Москвѣ необычное — извѣстная свобода въ выборѣ мѣста или даже въ отказѣ отъ него: изъ 90 пустошей, описанныхъ Оксаковымъ, корелы выбрали 36, а "на достальныхъ селиться не хотятъ, потому что безугодны".

Организованныя такимъ образомъ корельскія села вошли въ составъ дворцовыхъ земель и жители ихъ несли повинности, схожія съ повинностями другихъ русскихъ дворцовыхъ крестьянъ: это были денежные сборы и затемъ личныя повинности — "всякое издълье", которое корелы дълали въ подмосковныхъ селахъ Измайловъ, Домодъдовъ и т. д. в) Въ административномъ отношеніи корельскія селенія также, видимо, получили, общее почти всёмъ дворцовымъ именіямъ устройство: выделенныя изъ становъ и волостей, оне были въ прямомъ подчинении дворцовымъ приказамъ. Какъ исключение, следуеть назвать Чамеровскія корельскія дворцовыя волости, находившіяся на границахъ Ярославскаго, Бъжецкаго и Углицкаго увздовъ: во 2-й половинъ XVII въка онъ составили особое административное целое, имели своих в особых в воеводъ, а затъмъ послъ 1699 г. — своихъ собственныхъ бурмистровъ (): это быль, такимь образомь, особый самоуправлявшійся мірокь, не зависъвшій отъ состанихъ утадовъ.

Практическое осуществленіе дворцовой корельской колонизаціи въ съверномъ Замосковь в нъсколько отличалось отъ того, какъ она должна была происходить по предначертаніямъ правительства. Причиной этого былъ вопросъ объ отношеніи дворцовыхъ корелъ къ сосъднимъ поміншкамъ и вотчинникамъ,

¹⁾ Тамъ же, д. 24, лл. 342—352.

Тамъ же, д. 24; см. выше, стран. 71, полный перечень описаній корельекнять сель.

^{*)} Тамъ же, д. 24, дл. 264—268.

Тамъ же, д. 24, лл. 408, 412, 413.

на земляхъ которыхъ, параллельно дворцовой колонизаціи, также появлялись зарубежные выходцы кореляне1). Бывало, что частные владельцы захватывали дворцовыя пустоши, предназначенныя для селитьбы корель, "невъдомо по какому указу" 2). Захвать мъстностей, предназначенныхъ для корель, разстранвалъ правильный ходъ ихъ разселенія: корелы принуждены были временно селиться на частновладъльческих в земляхъ, и въ то же время недовърчиво начинали смотръть на тъхъ, кто руководиль ихъ переселеніемь и размѣщеніемь на новыхъ мъстахъ: "а пожитковъ у себя кореляне не сказывають, а поселились они на лъсахъ и хлъбъ нашутъ на наемныхъ на помъщиковыхъ и на вотчинниковыхъ и на монастырскихъ земляхъ, а у нихъ есть въ поляхъ лъса не высъчены и пашня не распахана, а сънцыя угодья небольшія, а тъ не раскошены и заросли льсомъ 4 в)... Въ случаяхъ несостоятельности, разоренія, невозможности прокормиться въ неудачно почему-либо выбранномъ селеніи дворцовые кореляне сбъгали или закладывались за помъщиковъ и вотчинниковъ. Отсюда старанія правительства сыскивать такихъ бъглецовъ и водворять ихъ на старыя мъста. Что выходило изъ подобныхъ сысковъ, можно видъть по нижеследующему. Въ 1697-98 г. писцу Елякову и подъячему Болтунову приказано было произвести сыскъ бъглыхъ корелянъ. По сыску оказалось таковыхъ въ увздахъ Ярославскомъ, Углицкомъ, Бъжецкомъ и Новоторжскомъ до 680 семействъ, жившихъ за частными владъльцами, но на которыхъ ть "никакихъ кръпостей не положили". "А кореляне у записи въ допросъхъ сказывались, что они на тъхъ земляхъ селились собою, у помъщиковъ и вотчинниковъ ссуды не брали и кръпостей на себя никакихъ не давывали, и многіе тѣ кореляне написаны въ отписныхъ и селидебныхъ книгахъ О. Оксаковаи О. Лихарева... и помъщики и вотчинники тъхъ корелянъ держали за собою безъ указу великаго государя и податей никакихъ съ тъхъ корелянъ великаго государя въ казну не платили"... Писцы отписали всёхъ этихъ корель на государя.

До времени, пока кореляпамъ будуть назначены для селитьбы новыя мъста на порозжихъ дворцовыхъ волостяхъ, имъ

¹⁾ Примъры: Чт. О. И. и Д. Р. 1881 г., № 3, Попосъ, Ист. замътки о Бъжен. верхъ стран. 62, № 26 Д. къ Акт. Ист., V, № 32; Р. И. Б., V, № 152.

²) А. Мин. Имп. Д. Моск. отд., оп. 38/648, д. № 24, дл. 31—32; нъсколько такихъ случаевъ въ Кесемской и Шаблыкинской волостяхъ Углицкаго уъзда.

[&]quot;) Тамъ же, д. № 24, дл. 34-35.

было указано жить на прежнихъ земляхъ за помъщиками и вотчинниками, при чемъ последнимъ сказанъ указъ: "чтобъ они тъхъ корелянъ безъ указу великаго государя изъ-за себя вонъ не выбили и налоги имъ никакой не учинили и не разоряли, потому что темъ корелянамъ до его великаго государя указу велено жить на техъ же земляхъ, на которыхъ они ныне живутъ". Когда для некоторыхъ изъ такихъ корелянъ были подысканы удобныя дворцовыя земли, то оказалось, что кореляне тамъ не селятся, для того, которые кореляне бъжали изъ дворцовыхъ волостей, учиня смертное убивство и заворовавъ и которымъ повольно живучи за помъщики и вотчинники всякое воровство чинить, многимъ корелянамъ устращиваютъ, сказывають что будто велено всемъ жить по прежнему за помъщики и вотчинники, а которые кореляне въ нынъшнемъ 206 году били челомъ великому государю Орловской волости о вывозу и темъ корелянамъ они, воры, говорять, что будто велено всехъ бить кнутомъ, и о томъ на техъ возмутителевъ, на воровъ, кто имяны такіе рѣчи говорили и о томъ писано въ приказъ большого Дворца имянно, а нынъ тъ кореляне которые за темъ устрастіемъ жить итти въ дворцовые волости на взятыя земли не смъють и чинятся всв сильны. И для того вывозу изъ села Чамерова посылать по ихъ корелянъ некого, потому что въ с. Чамеровъ приставовъ самое малое число, а служилыхъ людей стрельцовъ нету, с. Чамерова подъячихъ и приставовъ и корелянъ посыльныхъ людей помъщики и вотчинники... быють смертнымь боемь и вывозить техъ крестьянъ не дають и въ прошломъ въ 205 году помещики Сидорко да Андрюшка Старковы убили села Чамерова приказные избы подъячаго Ананасія Попова до смерти"1).

Очевидно, зд'всь мы им'вемъ уже д'вло съ прямой эксплоатаціей наивныхъ и мало развитыхъ людей, попавшихъ въ совершенно новыя для нихъ условія и къ тому же незнакомыхъ съ русскимъ языкомъ.

Офиціальные документы, по большей части, краткіе и сухіе, тёмъ не менте проливають свть еще на одну сторону ихъ жизни и быта. Пришельцы финны ртзко выделились своимъ угрюмымъ, упорнымъ и настойчивымъ характеромъ. Корелы

¹⁾ Тамъ же, д. 24, лл. 264—268; другой примъръ подобнаго же сыска, относящійся къ 1670 году, см. *Шумакова*, Тверскіе Акты, П, стран. 53: Л. Ураковъ отписалъ на государя 61 дворъ корелянъ, находившихся въ фактическомъ владъніи Троицкаго монастыря.

прямо называются упрямыми 1). Передъ ихъ упрямствомъ уступаютъ иногда очень сильные люди: архимандритъ Иверскаго
монастыря собирался въ 1662 году употребить поселенныхъ
въ вотчинъ этой обители корелъ на работы по изготовленію
кирпичей для монастырскихъ построекъ. Корелы запротестовали: "будетъ де станетъ съ насъ великій государь имать
дътей нашихъ въ кирпичное дъло, и мы де разбредемся розно,
что намъ такое дъло не за обычай". Архимандритъ уступилъ
упорнымъ кореламъ, боясь, потерять работниковъ, такъ какъ
"заслыша съ нъмцами [шведами] мирное поставленіе они, государь, люди усердые, слухъ носится хотятъ бъжать на старину".
т.-е. за рубежъ на старыя мъста жительства²).

Болье всего корель поселилось въ упомянутыхъ уже четырехъ увздахъ — Ярославскомъ, въ его свверо-западной части, Углицкомъ, Бъжецкомъ и Новоторжскомъ; къ этимъ четыремъ слъдует прибавить еще пятый — Тверской, въ которомъ были и дворновыя села, съ корельскимъ населеніемъ — Погорълецъ и Никольскій-Ладоженскій погостъ съ деревнями, а также встръчались корелы и на частновладъльческихъ земляхъ 3). Но названными увздами не ограничивалось распространеніе корелъ; Фредълы ихъ разселенія были значительно шире. Въ 1670 году сыщикъ Лука Ураковъ былъ посланъ для сыска корелъ, незаконно бъжавшихъ съ дворцовыхъ земель, между прочимъ, въ увзды: Старицкій, Клинскій и Волоцкой 1. Въ Клинской писцовой 1685—86 гг. встръчаемъ дъйствительно указанія на присутствіе корелъ въ вотчинъ Иверскаго монастыря, селъ меньшомъ Щаповъ съ деревнями 5).

Следуеть предполагать, что осевь въ довольно значительномъ количестве въ техъ четырехъ уездахъ, которые всегда упоминаю ся въ делахъ о разселении корелъ, последние дали небольшой колонизаціонный отпрыскъ далее на югъ и югозападъ, где однако, по своей малочисленности, они очень скоро растаяли среди русскаго населенія.

Тепер# остается разрѣшить послѣдній и самый трудный вопросъ: каково было приблизительное количество корелъ.

¹⁾ А. М. Ю., Г. К. Э. по Клину, № 53/5684.

²⁾ P. H. B., V, № 152.

³⁾ А. М. Ю., п. к. 970, дл. 11—43; пер. кн. 16060, л. 592, л. 603 и въ другихъмъстахъ.

⁴⁾ Шумаковъ, Тверскіе Акты, ІІ, стран. 53.

⁵⁾ А. М. Ю., п. к. 191, л. 326.

переселившихся въ Замосковный край. При имфющихся въ нашемъ распоряжении данныхъ, окажется возможнымъ, думается мнъ, опредълить только количество минимальное. До пріъзда Тютчева, въ февралъ 1669 г. смънившаго разселявшаго корелъ О. Н. Лихарева, въ Ярославскомъ, Углицкомъ, Бъжецкомъ и Новоторжскомъ убздахъ поселено было на дворцовыхъ земляхъ 1605 дворовъ. Тютчевъ въ свою очередь разселиль еще 609; кромъ того, по сказкамъ корельскихъ старость, корелы въ количествъ 51 двора жили на дворцовыхъ земляхъ Тверского убзда и въ пограничныхъ мъстностяхъ Новгородской области; включая последнихъ, такъ какъ мы имъемъ только общую цыфру для Новгородскаго и Тверского увздовъ, получаемъ всего 2265 дворовъ 1). Если принять для корельскаго двора то же среднее населеніе, какое мы выше получили для двора русскаго, примънительно къ 70-мъ и 80-мъ годамъ XVII столътія, т.-е. 3,4—4 души мужского пола, или, въ круглой цыфръ, 7 душъ обоего пола, то окажется, что на дворцовыхъ земляхъ съвернаго Замосковья должно было къ 1670 году быть поселено 15.855 или, опять-таки въ круглых цыфрахъ, до 16.000 корелъ.

По свазвамъ техъ же ворельскихъ старостъ, въ эпоху деятельности Д. Г. Тютчева на частновладельческихъ земляхъ твиъ же 5 убздовъ и пограничныхъ мъстностей Новгородской области было 184 двора корелянъ или, въ круглыхъ цыфрахъ. до 1300 душъ обоего пола. Однако, едва ли эта цыфра соотвътствуеть истинъ. Принимая во вниманіе многочисленныя извъстія о переходъ корелъ на частновладъльческія земли съ земель дворцовыхъ и имъя въ виду, кромъ того, что часть корелъ селилась на этихъ земляхъ, непосредстиенно выходя изъ-за рубежа³), можно усумниться въ правдиве ти показаній корельскихъ старостъ, которымъ, во избъжание всятихъ возможныхъ разследованій, сысковь о побегахь и т. п. было даже выгодно уменьшить число корель на частновладельческихъ земляхъ. Если же прибавить сюда еще корелъ, колорые на твхъ или другихъ основаніяхъ поселились въ соседних уездахъ: Клинскомъ, Старицкомъ и другихъ, то, думается мнѣ, едва ли преувеличениемъ будеть считать общую цыфру корельскаго на-

¹⁾ А. М. Им. Дв., Моск. Отд., оп. № 38/648 д. 24, дл. 33—35.

²) По переписи 1678 г. въ Бъжецкомъ увядъ значилось 56 деревень, принадлежавшихъ частнымъ владъльцамъ и заселенныхъ корелами. Лътоп. Занятій Археогр. Ком., VIII, стран. 164—197.

селенія къ 70-мъ годамъ, приблизительно, въ $1^{1/2}$ —2 раза большей, нежели приблизительная цыфра корельскаго населенія на дворцовыхъ земляхъ, т.-е. полагать ее между 25 и 30.000^{1}).

Такая цыфра, конечно, очень невелика въ сравненіи со всъмъ сельскимъ населеніемъ Замосковнаго края. Она даже не особенно существенна, если ограничиваться теми уездами, въ предълахъ которыхъ корельское население держалось въ дъйствительности. Колонизаціонное движеніе корель, следовательно, не можетъ имъть количественнаго значенія; оно интересно по другимъ причинамъ: это движеніе, возникнувъ въ то время, когда тяга къ югу почти парализовала прирость населенія въ некоторыхъ изъ наиболее запустевшихъ въ смуту месть Замосковья, до некоторой степени возместило убыль, происходившую отъ уходовъ и переселеній на югъ. Отливъ русскихъ къ югу вызвалъ перемъщение нъкотораго количества финновъ съ далекаго съвера въ центральныя мъстности Московскаго царства, и потому следуеть признать, что оба процесса стоять въ связи одинъ съ другимъ. Размъщение нъкотораго числа колонистовъ въ пустовавшихъ старинныхъ государственныхъ областяхъ вполнъ отвъчало видамъ правительства: этимъ послъднимъ обстоятельствомъ приходится объяснять то попеченіе, которое правительство проявляло по отношени къ корельскимъ переселенцамъ, попеченіе, которымъ вообще не были избалованы подданные русскаго государя.

Говоря объ иноземныхъ и инородческихъ элементахъ, находимыхъ среди сельскаго населенія изследуемаго края, нельзя не упомянуть еще объ одномъ; я разумъю татаръ. Татары, впрочемъ, выступаютъ здёсь только въ качестве элемента служилаго. XVII столетіе уже застаетъ давно наметившіеся, ставшіе уже почти историческими центры, вокругь которыхъ группировались татары въ Замосковье. Самымъ крупнымъ изътакихъ центровъ былъ Романовскій уездъ; другими, не считая Мещеры, оставляемой мною за предёлами изследованія, были Мыцкій станъ Суздальскаго уезда, южныя части Московскаго уезда — волости Замыцкая и Перемышльская, Коломенскій и Боровскій уезды²). Однако, въ теченіе XVII столетія нетъ

¹⁾ Въ настоящее время въ предълахъ Тверской губ. числится около 120.000 корелъ. Семеновъ, Россія. Полное геогр. описаніе нашего отечества, вып. І, Спб. 1899 стран. 97.

²⁾ Для сужденія о томъ, что представляли изъ себя помізстья служилыхъ татаръ въ южныхъ мізстностяхъ Замосковья, можно воспользоваться слідующимъ.

никакихъ признаковъ того, чтобы татарское служилое населеніе пополнялось значительнымъ числомъ новыхъ выходцевъ: образованіе татарскихъ служилыхъ центровъ въ коренныхъ государственныхъ областяхъ Россіи есть фактъ, относящійся въ болье ранней эпохъ. Въ интересующее насъ время, съ перенесеніемъ государственной границы далеко на югъ, служилые татары Замосковья перестали быть жизненнымъ и развивающимся элементомъ; ихъ государственное значеніе миновало, и потому въ XVII въкъ они не болье, какъ историческое переживаніе.

IV.

По выясненіи главнівших особенностей движенія населенія въ Замосковномъ краї, мні кажется необходимымъ остановиться на нікоторыхъ деталяхъ, касающихся быта какъ служилаго, такъ и тяглаго населенія изслідуемой области. Я не буду затрогивать здісь вопроса объ общихъ историческихъ судьбахъ, какія въ XVII столітіи постигли служилое, тяглое и холопское населеніе русской деревни. Эти вопросы въ главныхъ чертахъ уже давно выяснены, и останавливаться на нихъ значило бы лишь повторять то, что уже хорошо извістно. Задача ближайшаго изложенія, по мітрі возможности, разсмотріть особенности, которыми отличалось въ XVII вікі положеніе различныхъ классовъ общества въ центральныхъ областяхъ Московскаго царства.

Свой обзоръ я начну со служилаго сословія. Какъ уже можно было видъть, смутное время не осталось безъ вліянія на положеніе отдъльныхъ представителей служилаго класса. Дворянство, по крайней мъръ въ наиболье опустошенныхъ войнами мъстностяхъ, было сбито со всъхъ мъстъ, разорилось, обнищало; нъкоторые дъти боярскіе попадали въ кабалу и въ крестьяне. Можно пойти далъе и утвердительно сказать, что если не непосредственнымъ, то болье отдаленнымъ послъдствіемъ смут-

итогомъ татарскихъ помъстій Перемышльской волости Моск. увада: "И всего въ Перемышльской волости 35 человъкъ новокрещеновъ да 4 чел. татаръ, а въ помъстьяхъ за ними село Сертякино, да село Сатино Русское, да село Сатино Татарское, да село Молчановское опричь вотчиныхъ жеребьевъ и русскихъ помъсныхъ жеребьевъ, да 2 жеребья въ сельцъ, да 4 деревни, да въ 3 деревняхъ по жеребью деревни, да 58 пустошей съ полу пустошью; въ нихъ 27 дворовъ помъщиковыхъ, да дворъ людской, да 12 дворовъ крестьянскихъ, да на помъщиковыхъ дворъхъ 2 бобыля, да 4 двора пустыхъ, да 27 мъсть дворовыхъ"... А. М. Ю., п. к. 9808, л. 222

наго времени въ иныхъ, по крайней мѣрѣ, уѣздахъ была полная почти перемѣна состава мѣстнаго дворянства: такъ, напр., въ Московскомъ уѣздѣ, въ Сурожскомъ станѣ, изъ 30 фамилій вотчинниковъ, упоминаемыхъ въ книгѣ Кологривова 1624—1625 гг., только 6 можно встрѣтить среди вотчинниковъ, перечисленныхъ въ книгѣ Хлопова 1584—1586 гг. То же явленіе въ Горетовѣ станѣ, гдѣ на 115 вотчинъ и помѣстій въ 1624—25 гг. находимъ около десятка фамилій общихъ съ книгой Хлопова, или въ Боховѣ станѣ, гдѣ въ 46 имѣніяхъ, описанныхъ въ 1624—25 гг., только 5 общихъ съ книгой Хлопова фамилій¹). Такое же значительное измѣненіе состава служилаго дворянства можно видѣть и во Владимирскомъ уѣздѣ, основываясь на сличеніи именъ, находимыхъ въ десятняхъ 1590 и 1630 гг.²).

Въ рубрикъ порозжихъ земель, въ составъ которыхъ встръчаются и бывшія вотчины и бывшія помъстья, описанія 20-хъ годовъ очень часто называють цълый рядъ вымершихъ и бъжавшихъ владъльцевъ, насчитывая ихъ иногда десятками.

Полная путаница землевладъльческихъ отношеній, бывшая также, какъ извъстно, слъдствіемъ смуты, повлекла за собою усиленныя заботы по испомъщении вновь тъхъ дворянъ, которые теперь оставались безъ земель или владъли совершенно опустошенными имфніями. Все это вмфстф съ необходимостью пристроить дворянъ изъ мъстностей, отошедшихъ къ Литвъ, которые пожелали остаться въ московскомъ подданствъ, вызвало очень значительныя групповыя испомъщенія служилых в людей и, какъ слъдствіе этого, новое частичное измѣненіе въ составѣ дворянства некоторыхъ местностей. Кроме уже известныхъ случаевъ поселенія смолянь въ Бълозерскомъ убадь можно привести и другіе примъры. Вскоръ послъ смуты были розданы служилымъ людямъ обширныя дворцовыя волости "ловчаго пути", расположенныя въ числъ 12 въ юго-западномъ углу Владимирскаго увзда: огромное большинство помъстныхъ участковъ въ этихъ волостяхъ, такъ и въ лежавшихъ рядомъ съ ними волостяхъ Тумской, Муромскомъ сельць, Гусской и невоторыхъ



¹⁾ А. М. Ю., п. к. 685, дл. 360—450, п. к. М. Госуд., І, 1, стран. 97—122: Пушкины, кн. Елецкіе, Бартеневы, Голохвастовы, Грачевы, Прохоровы; дл. 16—234, стран. 123—172: кн. Черкасскіе, Тушины, Лодыгины, Годуновы, Зюзины, Милославскіе и другіе; дл. 489—631, стран. 206—233: Безобразовы, Лычовы, Морошкины, Шенны, Калитины.

²⁾ Моск. Публ. Музей, № 3277, дл. 1-212.

другихъ, были отданы Каширянамъ¹), переселеніе которыхъ изъ сильно разореннаго и въ смуту и въ навздъ Лисовскаго 1615 года Каширскаго увзда въ этотъ прикрытый лвсами глухой уголъ Владимирскаго увзда можетъ быть объяснено именно желаніемъ испомъстить ихъ въ сравнительно менъе разоренныхъ мъстностяхъ. Быть можетъ, въ силу такихъ же соображеній были испомъщены довольно большимъ гнъздомъ новгородцы всъхъ пятинъ въ Хрепелевской дворцовой волости Устюженскаго увзда ²) и казаки въ дворцовыхъ волостяхъ Сологинской и Новинской Клинскаго увзда ³) и въ городскомъ станъ Верейскаго увзда 4).

Какъ извъстно, послъ смуты, въ особенности въ промежутокъ 1613—1635 гг., сильно увеличился наплывъ въ Московское государство служилыхъ иноземцевъ, которыхъ очень охотно принимали на службу, до тъхъ поръ пока ихъ сомнительное поведение въ Шеинскую Смоленскую войну, а также экономическия соображения не заставили правительство замънить ихъ болъе дешевыми и болъе надежными русскими войсками иноземнаго стром. Испомъщение служилыхъ иностранцевъ, въроятно, вслъдствие постоянной тенденции обособлять ихъ отъ русскихъ людей 5), совершалось такъ же очень часто группами. Такихъ иноземческихъ центровъ появилось въ 20-хъ годахъ нъсколько: въ Переяславскомъ уъздъ иноземцы были сосредоточены въ селъ Куренниковъ Нильскаго стана 6). Въ Ро-

¹⁾ А. М. Ю., п. кн. 12603, 12604.

³) А. М. Ю., п. кн. 902, кл. 12—77 и съ л. 273.

³) А. М. Ю., п. кв. 190.

⁴) А. М. Ю., п. кн. 603, л. 3.

⁵⁾ Эта тенденція нашла отраженіе и въ законодательствѣ: Ук. кн. пом. приказа, над. Сторожеємиз, V, № 13, 14, 15; VI, № 79; IX, № 123. Улож. XVI, ст. 14, въ привципѣ запрещаетъ продажу земли между нновемцемъ и русскимъ. Мѣна впервые разрѣшена Уложеніемъ (XVI, 3); подтвержденія — П. С. 3, I, № 5; II, № 719. На практикѣ, впрочемъ, отступленія отъ закона, обычныя въ Москвѣ, наблюдались очень рано: такъ, напр., кн. Ю. Я. Сулешовъ еще въ 20-хъ годахъ мѣняется помѣстьемъ въ Переяславскомъ у. съ иноземцемъ Р. Кунингамомъ (А. М. Ю., п. к. 802, л. 1069). Во Владимирскомъ у., въ Боголюбовскомъ станѣ, И. Л. Моревъ владѣлъ въ 20-хъ годахъ помѣстьемъ нноземца Ясконта (А. М. Ю., п. кн. 12610, л. 29); тамъ же Ө. Зловидовъ мѣняется съ ротмистромъ Ределстолномъ (тамъ же, л. 147). Въ Суздальскомъ уѣздѣ (Опольскій ст.) В. Горянновъ мѣняется помѣстьемъ съ иноземцемъ Желиборскимъ (А. М. Ю., п. кн. 11317, л. 85), квязь Барятинскій владѣетъ большимъ помѣстьемъ иноземца Ульфа (А. М. Ю., п. кн. 11320, л. 190).

⁹ А. М. Ю., п. к. 813.

стовскомъ увздв 11 иноземцевъ владвли по участкамъ бывшимъ помъстьемъ внязя И. П. Шуйскаго, с. Ивановымъ Верхоусецкаго стана 1). Очень много иноземцевъ было испомъщено въ городскомъ станъ Углицкаго увзда 2); не менъе было ихъ въ Кубанской волости Костромского увзда 3).

Къ сожаленію, я не располагаю определенными данными, чтобы ответить на вопросъ о томъ, какъ изменился количественно составъ замосковнаго провинціальнаго дворянства за время отъ смуты до царствованія Петра. Намъ приблизительно извъстна общая цыфра дворянского ополченія въ госудорствъ въ царствование Осодора Ивановича. По Флетчеру это ополченіе доходило до 80.000). П. Н. Милюковъ полагаеть, что за XVII стольтіе русскія вооруженныя силы, достигавшія къ 1681 году 260.000 слишкомъ человъкъ, возросли почти въ 3 раза сравнительно съ первой половиной стольтія 5). Сколько изъ этого увеличенія пришлось на долю Замосковья, рішить трудно. Имъя, однако, въ виду усиленную колонизацію юга и сосредоточение тамъ такихъ вооруженныхъ силъ, о какихъ не было и помину въ началѣ въка, можно думать, что увеличеніе числа служилыхъ людей должно было чувствоваться заметне на югь, нежели въ старинныхъ областяхъ русскаго центра. Тъмъ не менъе, сравнение описания 20-хъ годовъ съ переписью 1678 года оставляеть впечатлівніе, что нівкоторый рость служилаго класса наблюдался и эдёсь. Именій везде гораздо больше, больше и владъльцевъ. Такое же впечатлъние роста оставляетъ и изучение состава дворянства по десятнямъ XVII стольтія 6).

Можно съ полнымъ правомъ сказать, что до средины 30-хъ горовъ, до Поляновскаго мира, замосковный дворянинъ очень редко и мало жилъ въ своихъ поместьяхъ и вотчинахъ: существовавшая до 30-хъ годовъ для половины служилаго контингента уезда необходимость ежегодно выходить на службу

¹⁾ А. М. Ю., п. кн. 840, л. 441.

Угл. писц. книги, 1—234 (Врем. Дем. Лицся, т. 41—46).

³) А.М.Ю., п. кн. 210, лл. 425—496.

⁴⁾ Ключевский Сказанія иностранцевъ о Россіи, стран. 180. Флетчеръ, О государствъ Русскомъ, гл. XV, стран. 62—66 (изд. 1905 г.).

⁵⁾ Милюковъ, Госуд. хозяйство, стран. 52, 53.

⁶⁾ М. П. М., № 3277. См. Владимирскую десятию 1630 г. Сторожет, Тверское дворянство XVII въка, вып. 1—4: здъсь даются свъдънія о дворянствъ старивныхъ убядовъ Тверского, Ржевскаго, Старицкаго, Новоторжскаго, Бъжецкаго, Зубцовскаго и Кашинскаго.

въ Тулу и Рязань¹), а затемъ трехлетняя тяжелая война за Смоленскъ, въ которой приняли участіе служилые люди почти всьхъ Замосковныхъ увздовъ э) были, причиною, того что въ эти годы служилый человыкь быль дома скорые гостемь, чымь постояннымъ обитателемъ 3). Это отражается въ описаніяхъ 20-хъ годовъ. Однообразное описаніе дворовъ помѣщиковыхъ и вотчинниковыхъ дълаеть впечатабніе, что хозяевь описываемаго имфнія почти никогда нътъ налицо. Послъ Поляновскаго мира и прекращенія высылки на югъ ополченій, сделавшихся ненужными, когда въ 1637 году началось проведение Бългородской черты, наступиль почти 20-летній мирный промежутовь, во время котораго замосковное дворянство впервые отдохнуло въ деревив отъ непрерывной службы. Однако, время польскихъ войнъ царя Алексвя было новой страдной порой для служилаго класса всего государства, когда онъ безостановочно несъ ратную службу на западныхъ границахъ и на южной украйнъ. Затъмъ вновь сравнительно мирный періодъ, во время котораго замосковные служилые люди все же иногда принимали участіе въ военныхъ

¹⁾ Разр. Кн. М. Г., т. I и II.

²⁾ Владимира, Сукдаля, Галича, Юрьева-Польскаго, Мурома, Луха, Гороховца, Вологды, Звенигорода, Можайска, Ржева, Зубцова, Старицы, Волочка, Клина, Яросхавля, Костромы, Углича, Бъжецкаго, Верха, Твери, Торжка, Дмитрова, Пошелонья, Переяславля, Ростова, всего 25 городовъ, къ которымъ, конечно, слъдуетъ еще прибавить и столичный убядъ съ московскими чинами. А. А. Э. III, №№ 206, 207.

³) Служилые люди безпрестанно изыскивають всякіе предлоги для полученія отпуска. Воть нівсколько типичных примітровь мотивированных просьбь объ отпускі въ 1616—1634 гг.:

Ив. Сем. Беклемишевъ просится въ Кашинъ, "на малое время для запасовъ" (1616 г.)

Жилецъ Полухановъ "сидълъ всю осаду, въ помъстьицъ не бывалъ"... "на время для запасовъ" (1619 г.)

[&]quot;Бажали людишка моя... за людишками говять" (1619 г.)

[&]quot;Жилецъ Ив. Ашанинъ: "матушки моей не стало и погребсти безъ меня некому, а батюшко на Москвъ у твоего государева дъла... похоронить матушку въ землю".

У Козлитинъ IЦербаковъ: "сгорвять дворъ на Черторьи въ Москвъ со всъми животы и служивая рухлядь и запасъ всякой". Просить освободить отъ службы въ Тулъ въ осеннюю половину года.

Өед. Очивъ-Плещеевъ: "помъстъица за мною въ Тарусъ да на Бълъозеръ 120 четъп и то запуствло отъ литовскихъ людей и отъ татаръ, а подымался я на службу, занялъ у Троицы въ Сергіевомъ монастыръ у келаря съ братіею 50 рублей, а заложилъ вотчинку на Бълъозеръ. И нывъ отъ меня изъ Можайску и изъ подмосковной деревни побъжали людишка мон. — Государь пожаловалъ велълъ отп уститъ" (искать бъглыхъ). А. М. Гос., I, № 101, 127, 128, 226, 634.

дъйствіяхъ, какъ напримъръ, въ Крымскихъ походахъ Голицына¹). Отсутствіе землевладельцевь изь ихь именій особенно заметно было въ первую половину века; невозможность жить у себя дома и заниматься своимъ деломъ создавала, въ свою очередь, стремленіе дворянь въ имвнія, которое должно было чувствоваться очень сильно; не даромъ такъ часты были старанія уклониться отъ службы, избавиться отъ ея тяжести; извъстія о "нътчикахъ" безпрестанно попадаются въ первой половины XVII стольтія. кументахъ этихъ нътчиковъ достигалъ иногда очень почтенной цыфры: въ 1625 году изъ Замосковныхъ городовъ должны были быть командированы только въ одинъ сторожевой полкъ, стоявшій для охраны южной границы въ городъ Крапивнъ, 555 человъкъ изъ убздовъ: Дмитровскаго, Клинскаго, Вологодскаго, Волоколамскаго, Углицкаго, Бъжецкаго, Бълозерскаго, Пошехонскаго, Кашинскаго, Лушскаго, Гороховецкаго и Нижегородскаго. Изъ нихъ не явились, оказались въ нътъхъ, 231, т.-е. 42%; а изъ этихъ 42% — 1/5, т.-е. 8,4% всъхъ высланныхъ на службу, по разследованіи, были признаны уклоняющимися безъ уважительныхъ причинъ и подлежащими непремфиной высылвъ на службу²); нъсколько большая свобода, наступившая для дворянъ послѣ Смоленской войны 30-хъ годовъ и вторично послъ Андрусовскаго перемирія въ 1667 году, не могла не соотвътствовать, следовательно, заветнымъ желаніемъ служилыхъ людей вообще и замосковнаго дворянства, — дворянства областей, давнымъ-давно утратившихъ всякое военное значеніе, - въ частности. Весьма естественно, что желаніе воспользоваться этой свободой повело еще въ большимъ, чёмъ прежде, стараніямъ отдълаться отъ ненавистной службы, избавить себя отъ похода, часто казавшагося простому провинціальному сыну боярскому безцъльнымъ. Уклоненія отъ службы сдълались систематическими; въ 70-хъ годахъ они настолько, видимо, участились, что понадобились особыя правительственныя меры: въ декабре 1675 г. кн. Хованскому, посланному верстать безпоместных в детей боярских в во Владимирскомъ, Муромскомъ, Суздальскомъ, Юрьевскомъ, Лушскомъ, Гороховецкомъ, Нижегородскомъ и Арзамасскомъ увздахъ, приказано было разследовать дело и выработать, по возможности, способы прести массовое уклонение дворянъ отъ

¹⁾ A. A. J., IV, N. 292.

²⁾ Акты М. Гос., І, № 186.

службы: "Для того, въдомо государю учинилось, что тъхъ городовъ дворяне и дъти боярскіе въ полкъхъ съ бояры и воеводы бываютъ не сполна, по наряцу на государеву службу въ полки бояръ и воеводъ на указные сроки и послъ сроковъ лънью своею и огурствомъ не пріъзжають, а иные, побывъ въ полку малое время, изъ полковъ бъгаютъ и живутъ въ домъхъ своихъ въ избылыхъ, а люди они полные и помъстья и вотчины за ними жилыя и дачи немалыя. А иные дворяне и дъти боярскіе, не хотя полковыя службы служить, въ полки изъ домовъ своихъ не тадятъ, а у высылки, избывая службы, сказываются, будто они служатъ съ иными городами")...

Картина, открываемая наказомъ, чрезвычайно ярко рисуетъ настроеніе дворянъ внутреннихъ уёздовъ: они совершенно потеряли всякій воинственный духъ; служба кажется имъ невыносимымъ бременемъ. Словомъ, въ нихъ, и притомъ въ довольно уже рёзкой формѣ, сказывается особенно ясно выразившееся въ следующемъ столетіи стремленіе жить въ своихъ именіяхъ, пользуясь крепостнымъ трудомъ и наслаждаясь желанной свободой отъ всёхъ повинностей въ пользу государства. Въ допетровскую старину подготовлялись и назревали понемногу явленія, которымъ суждено было проявиться во всей силё въ другую уже эпоху, отделенную отъ интересующей насъ однимъ изъ самыхъ тревожныхъ и бурныхъ періодовъ русской исторіи — Петровской реформой.

До смутнаго времени довольно распространеннымъ явленіемъ было такъ называемое послужильство, которое вело свое начало отъ очень давней старины удёльныхъ вёковъ. Послужилецъ былъ служилый по происхожденію человёкъ, который поступалъ къ другому служилому человёку въ качествё холопа. Въ концё XVI столетія одинъ изъ такихъ дворянъ-холоповъ былъ, какъ извёстно, виновникомъ опалы семьи Романовыхъ. Это промежуточное состояніе между служилымъ классомъ и рабами стало исчезать въ XVII вёкв, вёроятно, подъ вліяніемъ стараній правительства уничтожить всё переходныя ступени, существовавшія между главными группами населенія, несшими свое отдёльное, опредёленное государственное тягло. Извёстно, что закономъ 9 марта 1642 г., было окончательно запрещено дётямъ боярскимъ поступать въ холопство р. Тёмъ не менёе,

¹⁾ П. С. З., І, № 615, Наказъ Хованскому.

²⁾ Ук. кн. Зем. приказа ст. XXXI, п. 10: которые дъти боярскіе... били челомъ во дворы къ бояромъ и всякихъ чивовъ людемъ и кабалы служилыя на себя дали

и здёсь сказалось несоотвётствіе закона и жизненной практики, столь обычное въ Московскомъ государствъ. Послужильство исчезло какъ явленіе обычное и распространенное, но сохранялось какъ переживаніе и какъ исключеніе изъ правила во дворахъ очень крупныхъ и близко къ государю стоявшихъ бояръ. Вотъ примъръ послужильства, сохранявшагося въ 80-хъ годахъ, въ видъ переживанія старины. Въ 1685-86 гг. у помъщика Купленской волости Гороховецкаго увзда, Сверчкова, въ его дворъ, жили послужильцы дъда его, "а билъ ему челомъ съ отпускною, съ сестрами своими Купряшка Осиповъ Головинъ "1). Изъ дворовъ крупныхъ бояръ особенно устойчиво сохранялось послужильство у боковой, не царствовавшей вътви Романовыхъ. Послъ смерти боярина Никиты Ивановича Романова, послужильцы оказались во многихъ изъ его вотчинъ: такъ, бывшій послужилець его С. Ченцовь вель земельные споры съ Остроганскимъ монастыремъ въ Тверскомъ увадъ въ качествъ обыкновеннаго служилаго человъка²). Въ другой Романовской вотчинъ, селъ Кишлеевъ Владимирского увада, послужилецъ Коровинъ получилъ "пустошь со всеми угодьи". А нынъ владъють пустошью дъти его Петръ да Тихонъ Коровины... и они били челомъ государю въ стремянные конюхи и нынъ (1655 г.) съ государемъ на службъ": тотчасъ послъ смерти боярина Н. И. Романова, Коровины переходять въ служилые люди и при этомъ безъ всякихъ, повидимому, затрудненій 3). Еще поздиве послужильцы упоминаются у крупнаго землевлавременъ царя вліятельнаго придворнаго д'ателя временъ царя Алексвя — боярина Богдана Матввевича Хитрово⁴).

Перехожу къ тяглымъ классамъ. Основнымъ историческимъ процессомъ, направлявшимъ судьбы сельскихъ тяглыхъ людей въ XVII столетіи, было постепенное закрепощеніе ихъ въ службу дворянству. Говорить о какихъ-либо особенностяхъ этого процесса въ центральныхъ областяхъ государства, где находилось большинство именій думныхъ и московскихъ чиновъ и где издавна

и во дворѣхъ поженились на крѣпостныхъ жонкахъ и на дѣвкахъ: и тѣхъ всякихъ съ женами и дѣтьми указалъ государь и бояре приговорили изъ боярскихъ дворовъ взяти на службу и написати съ городы... Владимірскій-Будановъ, Хрест. по ист. русск. права, III, стран. 160—161.

¹⁾ А. М. Ю., п. к. 116, л. 9.

²⁾ Шумаковъ, Тверскіе акты.

³⁾ А. М. Ю., Г. К. Э. по Влад. № 231/2008, л. 11.

⁴⁾ А. М. Ю., Г. К. Э. по Москвѣ № 367/7509.

крвико засвло мелкое городовое дворянство, вообще не приходится. Можно только развв предположить, что процессъ развитія крвпостного права въ увздахъ, близкихъ къ столицв государства, могъ итти быстрве, нежели въ болве отдаленныхъ местностяхъ, напр. во вновь колонизуемыхъ южныхъ или же въ свверныхъ, всегда отличавщихся способностью дольше хранить вековые порядки и обычаи. Однако, и это предположение не оправдывается при ближайшемъ изучении вопроса. Бытъ крестьянъ и бобылей въ Замосковныхъ увздахъ ничемъ въ сущности не отличается отъ быта ихъ въ другихъ областяхъ.

На ряду съ условіями, усиливавшими крипостную зависимость, встрвчаемъ нередко явленія, напоминающія старинный быть. Еще въ 80-хъ годахъ попадаются челобитія о принятіи во крестьянство 1). Практикуется и насильственный свозъ крестьянъ: въ 1624 году московскій писецъ Кологривовъ описаль въ Сурожскомъ стану помъстье Ю. Мусина-Пушкина, гдв тоть только что, повидимому, поселиль крестьянь, "а твхъ крестьянъ свезъ за себя Юрій Мусинъ-Пушкинъ въ 131 году 2. Коломенскимъ переписчикамъ 1646 года также приходилось отмъчать свозъ крестьянъ богатыми землевладъльцами, напр. кн. Пожарскимъ, кн. Львовымъ и др. 3); попадаются и указанія на то, что богатые сманивали крестьянъ у бъдныхъ помъщиковъ, даже, можетъ-быть, уплачивая за ихъ отпускъ на волю. Въ интересной записной книжк документовъ боярина Б. М. Хитрово упоминается "отпускныя Арзая Коняева (Романовскаго татарина) на волю, на крестьянъ, а тв крестьяне за Богданомъ Матвъевичемъ въ селъ Пирожковъ. И на нихъ взята ссудная запись въ 180 году, а ссуды имъ дано 10 рублевъ... что имъ жити за Богданомъ Матвъевичемъ" 1). Вмъстъ съ этимъ, не ръдки и явленія обратнаго характера, напр. продажа людей безъ земли и т. п. Въ общемъ можно сказать, что процессъ постепеннаго усиленія крапостного права въ Замосковномъ краж шель своимь естественнымь ходомь съ очень небольшими задержками и отклоненіями.

Соотношеніе между двумя главными группами сельсваго тяглаго населенія, крестьянами и бобылями, уже достаточно из-

¹⁾ А. М. Ю., п. к. 191, л. 185.

⁷⁾ А. М. Ю., п. к. 685, л. 422.

³⁾ A. M. Ю., пер. к. 205, дл. 1—95.

⁴⁾ Моск. Публ. Музей, № 3284, лл. 36, 37.

въстно. Въ XVII стольтіи, особенно со времени установленія живущей четверти, различіе между крестьяниномъ и бобылемъ было основано только на большей или меньшей достаточности, которая и заставляла людей понижаться въ бобыли или повышаться въ крестьяне. Мы знаемъ уже и общій ходъ исторіи бобыльства: постепенно бобыльство уменьшается въ большей части мъстностей Замосковья. Обратное явленіе замъчается только въ нъсколькихъ крайнихъ западныхъ утвадахъ Замосковнаго края, напр., Ржевскомъ, Старицкомъ и Новоторжскомъ. Воть число бобыльскихъ дворовъ и населенія въ нихъ въ этихъ утвадахъ, какъ оно дано въ писцовыхъ итогахъ:

								1	620—163	30 16	7 8.
Ржевскій у. Кі	н. Д	ми	rpie	ва	пол	ови	на	77	(91)	2325	(7129)
Старицкій у.											
											1646
Новоторжскій	y.	55						22 8	(512)	424	$(775)^{1}$).

Что касается холопскаго населенія, то въ его состоянія также нельзя подмѣтить какихъ-либо оригинальныхъ черть, которыя бы выдѣляли холоповъ Замосковья изъ общаго хода исторіи холопства и прибавляли что-либо къ тому, что выяснено уже въ спеціальной литературѣ. Переписныя 1678 г. и писцовыя 80-хъ годовъ содержатъ много указаній на усиленіе холопскаго элемента во владѣльческихъ дворахъ, на торговлю людьми, жившими во дворѣ помѣщиковъ³), и на то, что крестьяне и бобыли изъ деревень, въ особенности крестьянскіе сироты, постоянно переводились изъ деревни съ пашни во дворъ къ владѣльцу³).

¹⁾ А. М. Ю., п. к. 833, лл. 469—475; 872, лл. 666—673; 801, лл. 756—762; 12364, лл. 420—421; 15407, лл. 258—25974; 74, лл. 506—508.

²) См., напр., писдовыя книги 80-хъ годовъ по Дмитрову, А. М. Ю., и. к. 127; Кливу п. к. 190, и Твери п. к. 470.

³⁾ А. М. Ю., п. к. 283 (по Москвѣ), л. 71: "въ селѣ Покровскомъ въ работникахъ и въ дѣловыхъ, привезены въ прошлыхъ годѣхъ изъ разныхъ деревень за скудостью, изъ крестьянъ и изъ бобылей"; другіе примѣры, — л. 108, 145. Писд. кн. по Коломвѣ 1685—86 гг. А. М. Ю. № 207: дл. 199, 200: "дѣловые люди, старинвые крестьянскіе дѣти"; другіе примѣры, — лл. 221 и 259; переп. по Коломиѣ 1678 г. А. М. Ю., № 9275: д. 535: "дворъ пустъ Зиновки Яковлева, а онъ Зиновко умре, а дѣти его взяты во дворъ". См. Ключесскаго, Подушная подать и отмѣна холопства въ Россіи. ІV. Задворные люди. "Р. Мысдъ" 1886, № 10, стран. 8 и сл. Его же, Происхожденіе крѣп. права. "Р. Мысдъ" 1885, № 10, стран. 18 и сл., См. объ этомъ подробнѣе

Холопы бывали не только у служилыхъ людей. Еще въ 20-хъ годахъ встрвчается въ Московскомъ увздв, въ станв Ворв и Корзеневв, "сельцо Литвиново на р. Лашуткв на оброкв за Москвитиномъ гостиной сотни за торговымъ человвкомъ за Михаиломъ Крыловымъ... а въ немъ дворъ монастырскій, а въ немъ живутъ Михаила Крылова двловые люди" 1)... Были холопы и у холоповъ. Выше уже пришлось указать на то, что когда бояринъ Б. И. Морозовъ заселялъ свои звенигородскія вотчины бълоруссами, у его "боярскихъ людей" оказалось въ холопахъ 25 человѣкъ "бълорусцевъ" 2). Въ 1646 г. тв же явленія можно встрѣтить въ коломенскихъ вотчинахъ боярина Н. И. Романова" 3).

Обзоръ исторіи населенія въ Замосковь приводить къ следующимъ выводамъ. Коренной фактъ въ этой области — значительный ростъ сельскаго населенія, доведшій его съ 600—700 тысячъ въ 20-хъ годахъ до 2 слишкомъ милліоновъ ко времени начала преобразованій.

Увеличеніе числа сельскихъ жителей Замосковья не можеть считаться фактомъ, имѣющимъ особенное значеніе въ чисто экономическомъ отношеніи. Сильный ростъ обусловливается естественными причинами, такъ какъ дѣло касается страны, далеко не дошедшей до перенаселенія и не подвергавшейся за все это время никакимъ опустошеніямъ и потрясеніямъ, которыя бы возможно было, даже въ отдаленной степени, сравнить съ кризисомъ XVI столѣтія или со смутнымъ временемъ.

Однако, дъйствительные размъры роста сельскаго населенія въ Замосковномъ крат могутъ быть выяснены только очень относительно. Сколько-нибудь точному опредъленію этого роста препятствуетъ цълый рядъ причинъ: въ первыя десятильтія послъ смутнаго времени населеніе постепенно возвращалось на свои старыя мъста, чъмъ искусственно увеличивался ростъ населенія въ промежутокъ между письмомъ 20-хъ годовъ и переписью 1646 г. Съ другой стороны, обнаружившійся еще въ XVI въкъ отливъ населенія въ южныя пограничныя области



у Дъяконова, Очерки по пст. тягл. населенія. Оч. V., Задворные и дѣловые люди, н Лаппо-Данилевскаго, Разборъ назв. соч. Дъяконова, стран. 55, 141 и сл.

¹) А. М. Ю., п. к. 685, дл. 929, 930 (есян только здёсь подъ именемъ дёловыхъ людей не слёдуетъ разумёть просто рабочихъ, безъ отношенія къ ихъ юридическому положенію).

⁷⁾ А. М. Ю. п. к. 266, л. 224.

³) А. М. Ю. пер. к. 205.

царства продолжался и послё смуты, до самаго конца XVII стольтія. Отвлекая извёстную часть населенія для колонизаціи русскаго юга, этоть отливъ понижаль нёсколько истинные размёры роста населенія. Наконець, мёшають дёлу и хорошо извёстные недостатки тёхъ памятниковъ, на которыхъ приходится основывать расчеты. Недовёріе къ писцу и переписчику, боязнь, и, добавимъ отъ себя, не совсёмъ напрасная, чтобы цёли, ими преслёдуемыя, не оказались слишкомъ опасными для населенія, заставляли иногда послёднее сообщать о себё невёрныя данныя; завершаеть дёло непадежность подведенныхъ въ московскихъ приказахъ итоговъ, которыми, тёмъ не менёе, приходится пользоваться при опредёленіи общаго числа населенія стана, волости или уёзда, потому что подсчитать всё мелкіе частные итоги задача почти невозможная.

Упомянутый отливъ населенія къ югу является самымъ крупнымъ и замітнымъ результатомъ обмітна населенія между Замосковнымъ краемъ и сосідними съ нимъ областями страны. Выходъ населенія въ южные уйзды стоитъ въ тісной связи съ тімъ процессомъ, который происходилъ внутри интересующей насъ области, гді переселеніе крестьянъ и холоповъ ихъ владітьцами продвигало тяглое населеніе въ томъ же направленіи. На ряду съ уходомъ населенія на югъ замітался и ненебольшой отливъ людей изъ деревни въ городъ.

Происходившая такимъ образомъ убыль сельскаго населенія, до изв'єстной степени восполнялась небольшимъ по численности, но интереснымъ по существу д'вла притокомъ въ Замосковный край иноземцевъ изъ-за литовскаго и шведскаго рубежей.

Переселеніе изъ Литвы было по преимуществу невольное, такъ какъ почти всё переселенцы были плённиками; большинство этихъ плённиковъ поступало въ холопы, меньшая часть — въ крестьяне. Притокъ переселенцевъ изъ-за шведской границы состоялъ, главнымъ образомъ, изъ корелъ, приходившихъ более или мене добровольно въ запустевшіе и туго заселявшіеся вновь северные уёзды изследуемаго края. Финны изъ Кореліи являлись на такія места, на которыя было мало шансовъ призвать русскихъ колонистовъ изъ другихъ, лежавшихъ на одной широте, местностей. Этимъ, вероятно, обстоятельствомъ следуетъ объяснить тотъ интересъ, какой правительство проявляло къ корельской колонизаціи, взявъ ее въ свое веденіе, давъ ей совсёмъ особую организацію и направляя ее по преимуществу въ дворцовыя волости: иначе последнія оста-

вались бы пустыми, и хозяйственная эксплоатація ихъ оставалась бы невозможной.

Признаковъ выхода изъ Замосковнаго края за государственный рубежъ, по крайней мъръ, какъ явленія систематическаго, совершенно незамътно.

Въ состояніи служилаго сословія выясняются слідующія характерныя явленія: смутное время, въ нівкоторыхъ, по крайней мірів, містахъ, совершенно почти міняеть составь служилаго населенія, вымершаго и разбіжавшагося въ эту эпоху. Массовое испоміщеніе служилыхъ людей изъ містностей, отощедшихъ къ Литві и Швеціи, а также дітей боярскихъ изъ містностей, особенно пострадавшихъ и разоренныхъ, и, наконецъ, казаковъ, производилось, обыкновенно, группами, и также міняло отчасти физіономію дворянскаго населенія уізда. Подобными же группами или, лучше сказать, гніздами, были разселяемы и иноземцы, въ изобиліи поступавшіе на службу къ правительству царя Миханла, державшему до Смоленскаго похода Шеина довольно значительные отряды наемныхъ иностранцевъ.

Увеличеніе общаго числа русских дворянь въ XVII въкъ коснулось, главнымъ образомъ, пограничныхъ областей и сравнительно немного отразилось на Замосковныхъ увздахъ. Съ окончаніемъ войнъ царя Алексъя въ настроеніи замосковнаго дворянства замъчаются новыя въянія: оно начинаетъ усиленно избъгать службы и стремится въ свои вотчины и помъстья. Такимъ образомъ, еще въ XVII стольтіи намъчаются явленія, развитіе которыхъ относится уже къ слъдующему, XVIII стольтію, когда тяготьніе дворянъ къ своимъ имъніямъ сдълалось однимъ изъ важнъйшихъ факторовъ исторіи этого класса общества.

Жизнь тяглаго населенія Замосковья развивалась постепенно по тому общему направленію, которымъ вообще шла исторія сельскихъ жителей въ XVII стольтіи. Изученіе взаимнаго отношенія крестьянъ и бобылей приводить къ выводу, что бобыли, болье слабые въ экономическомъ отношеніи, въ огромномъ большинствъ утздовъ уменьшались. Въ этомъ не слъдуетъ видъть признаковъ улучшенія экономическаго быта тяглаго населенія Замосковья, а только постепенное исчезновеніе тяжелыхъ слъдовъ экономическаго кризиса XVI стольтія и кризиса смутнаго времени.



ГЛАВА ПЯТАЯ.

Землевладеніе.

I.

Съ самыхъ отдаленныхъ временъ дворцовая земля представляла изъ себя одинъ изъ видовъ земельнаго капитала. имъвшаго, за недостаткомъ денегъ, такое большое значение въ государственномъ хозяйствъ Москвы. По мъръ развитія помъстнаго строя дворцовыя земли сдълались источникомъ пополненія постоянно расходуемаго пом'встнаго фонда. Съ другой стороны, щедрые вклады московских в государей передавали большое количество дворцовыхъ именій въ собственность монастырей, епископскихъ канедръ и особение чтимыхъ церквей. Въ XVI столетіи непрерывная убыль дворцовыхъ земель пополнялась продолжавшимся окняженіемъ земель черныхъ и отпиской на государя старинныхъ, преимущественно княжескихъ. вотчинъ 1). Трудно решить вопросъ, сократилось ли въ Замосковномъ крат дворцовое землевладение въ эту эпоху; во всякомъ случать, въ концт XVI втка запасъ дворцовыхъ земель въ изучаемой области быль еще очень великь. Въ смутное время, даже въ наиболъе тяжелый его періодъ, междуцарствіе, земельный капиталь Большого Дворца пострадаль гораздо менье, чъмъ денежная казна государства²). Однако, общее запустъніе

¹⁾ Рожсоственскій, Служилое землевладініе, стран. 267—268; Рожсость, Сельское хозяйство, стран. 402—429, 431—433; Лаппо, Тверской увядь, стран. 68; Семевскій, Крестьяне въ царствованіе Екатерины ІІ, т. ІІ, стран. 1—2 (С.-Пб. 1901).

⁹) Несолинъ, Исторія гражданскихъ законовъ, ІІ, стран. 225. Нѣсколько вного митнія держится С. В. Рождественскій, Служилов землевладічіє, стран. 270.

страны отразилось и на дворцовыхъ вотчинахъ: нѣкоторыя волости запустѣли вовсе; какъ примѣръ можно привести дворцовыя земли Тверского уѣзда въ волосткахъ Рокитнѣ, Узкомъ Углу, сокольничья пути, и Видемлѣ, ловчаго пути¹).

По финансовымъ и экономическимъ условіямъ времени новому правительству пришлось очень скоро пустить въ оборотъ паходившіяся въ его распоряженіи дворцовыя имінія. Земли служилыя, въ особенности помъстья, запустьли, какъ извъстно, чрезвычайно сильно. Пользуясь для раздачи неверстаннымъ новикамъ однѣми только порозжими служилыми землями, пришлось бы разоренныхъ дворянъ снабжать совершенно пустыми землями, эксплоатація которыхъ въ тяжелый моменть, переживавшійся тогда страной, была бы невозможной. Въ затруднительномъ положении правительству не оставалось ничего другого, какъ прибъгнуть къ издавна практиковавшейся раздачъ служилымъ людямъ населенныхъ дворцовыхъ имъній. Къ этому средству успело обратиться еще земское правительство 1612-1613 гг.; примъру послъдовало и правительство царя Михаила въ первые мъсяцы своего существованія. За это время почти исключительно въ Замосковномъ крат было роздано думнымъ и московскимъ чинамъ, принимавшимъ участіе въ освобожденіи Москвы отъ поляковъ, не менве 45.500 десятинъ дворцовой земли³). Начиная съ этого момента, озабоченное испомъщеніемъ всёхъ наличныхъ служилыхъ людей и поставленное въ необходимость жаловать множество лицъ вотчинами за "осадныя сиденія и другія заслуги во время войнъ съ Польшей и Швеціей, московское правительство производило раздачу дворцовых земель въ очень широких размфрахъ. Съ этой раздачей, продолжавшейся, приблизительно, до средины 20-хъ годовъ, удобнъе всего познакомиться по писцовымъ книгамъ того времени, которыя дають возможность составить следующій примърный перечень дворцовыхъ волостей, розданныхъ въ Замосковныхъ убодахъ. На этотъ разъ раздача производилась не однимъ только большимъ боярамъ и столичнымъ дъятелямъ, какъ въ 1612-1613 гг., а главнымъ образомъ, городовымъ дворянамъ и детямъ боярскимъ.

¹⁾ Лаппо, Тверской увадъ, стран. 198—201, писц. кн. М.Г. I, 2, стран. 298—290, А. М. Ю., п. к. 874.

Э Докладная выписка о помѣстьяхъ и вотчинахъ 7121 г., сообщ. Барсуковымъ. Чт. О. И. и Др. Р. 1895, кн. 1.

УБЗДЫ.	Волости.	Годъ раздачи.	Кому розданы земли.	Источникъ.
Балахнин.	Жарская.	1614—22	Роздана по мел- кимъ участкамъ.	А. М. Ю., п. к. 15645, дл. 1-164.
Бѣлозер.	Озатцкая и др.	1612—1615	Испомъщены слу- жилые смоляне, мелкими участками.	Доп. к. А.И., I № 173, II, № 39
Верейскій	Борисовская.	около 1620	Испомъщены бъло- мъстные казаки и нъсколько дворянъ,	А. М. Ю., п. к 603, дл. 3—4.
Вдадимир-	волости Ловча- го пути: Та- руцкій о-въ, Тугал'всская, Польская, Кри-		мелкими участками. Болъе 300 участ- ковъ, розданныхъ служил. людямъ различн. мъстност.	А. М. Ю., п. к 12604.
	валдинская, Ша- турская, Выше- лъсскій о-въ, Ми- чевская, Дубров- ская и др.			
я	Волости: Гус- ская, Черная Го- стиловская, Му- ромское, сельцо Тумская.	около 1620	Розданы по мелк. участкамъ.	A. M. Ю., п. в 12603.
,	Медушск. ст., с. Кортмазово.	около 1620	27	А. М. Ю., п. к 12606.
*	Боголюбовскаго ст. с. Красное на Рпени.	около 1620	71	А. М. Ю., п. к 12610.
Гороховец.	Купленская, Ра- менская ¹).	около 1620	29 пом'встныхъ и 3 вотч. участка, всего до 7500 де- сятинъ. Роздана по мелк. участкамъ.	A. M. Ю., п. к 625, дл. 1—13
Зубцовскій	Отдёльн. мёст- ности въ стан.: Дмитровскомъ, Пыховскомъ, Гостижскомъ, Горёлинскомъ.		участкамь. Испомѣщены бѣло- мѣстные казаки.	A. M. Ю., п. к 640.

¹⁾ Кром'в того, въ томъ же увзд'в, еще при Василіи Шуйскомъ, кн. И. П. Буйносову-Ростовскому отдана Красносельская волость. Чт. Общ. Др. Р. 1895 г., кв. І, Докл. вып. о пом. и вотчинахъ, сообщ. Барсуковымъ, стран. 15; А. М. Ю., п. к. 625, лл. 1—137.

Увады.	Волости.	Годъ р а здачи,	Кому розданы земли.	Источникъ.
Кинешем.	Кинешемская.	1620—1625	Роздана по мел- кимъ участкамъ.	А. М. Ю., п. к. 15392, пл. 540— 833.
Клинскій	Вол. с. Новое.	1619—20	Розд. въ помѣстья дворянамъ и д. боярскимъ.	А. М. Ю., п. к. 190, л. 145 и сл.
"	Вол. Сологин- ская.	1618—19	Роздана въ по- мъстья казакамъ.	А. М. Ю., п. к. 190, л. 175 и сл.
Коломен.	Малинская и Алексъевская волости (отд. се- денія, не успъв- шія быть роз- данными ранъе).	около 1620	Розданы по мелк. участкамъ.	А. М. Ю., п. к. 202, лл. 312 и сл., лл. 435 и сл.
n	Сельцо Мясная слободка.	около 1620	Дано одному лицу.	202, л. 55.
"	С. Марчуки.	около 1619—20	Дано князю Д. М. Пожарскому.	А. М. Ю., п. к. 204, л. 1051.
Можайскій	Вол. с. Новое ¹).	около 1620	Роздана казакамъ за исключ. очень немногихъ селеній.	А. М. Ю., п. к. 684, л. 584.
Московскій	Ратуева ст. село Булатниково.	около 1620	Дано въ помъстье разнымъ лицамъ.	А. М. Ю., п. к. 9807, лл. 26—38.
Переяслав.	Волости Аргу- новская и Окружная.	около 1620	Часть этихъ воло- стей дана окольн.кн. С. В. Прозоровско- му за Тихвинское осади. сидънье.	А. М. Ю., п. к. 812, лл. 843—44.
»	С. Вески (Ново- сельск. ст.).	1625—1630	Роздано по мелк.	А. М. Ю., п. к. 812, л. 58.
Пошехон.	Нѣсколько волостей.	около 1620	Роздано по медкимъ участкамъ.	А. М. Ю., п. к. 12573—76.
Ржевскій	Вол. Молодой- тудъ.	около 1620	Розданы части этихъ волостей.	А. М. Ю., п. к. 833, лл. 415-437.
	Вол. Тажина.	около 1620		А. М. Ю., п. к. 834, дл. 307-311.
Рос то вскій.	Вол. Савинская.	1622—1624	Роздана по мелк. участкамъ.	А. М. Ю., п. к. 838, л. 52.
79	Савина ст. с. Пужболь.	1619—20	дано кн. Ю. Я. Су- лешову.	А. М. Ю., п. к. 840, л. 57.

Кромѣ того, дворцовыя земли, розданныя казакамъ, были и въ другихъ мѣстпостяхъ уѣзда.

Увзды.	Волости.	Годъ раздачи.	Кому розданы земли.	Источникъ.
Ростовскій	С. Вощажнико- во (Рождеств. ст.).	около 1620	Частью роздано отдёльн. лицамъ.	А. М. Ю., п. к. 838, л. 264.
	С. Васильево (Верхоусец.ст.).	1614—15	Розд. 23 дицамъ всего до 4500 дес.	А. М. Ю., п. к. 838, л. 475.
Суздальскій		1622—23	Дано въ вотч. кн. Куракину.	А. М. Ю., п. к. 11319, дл. 906—945.
Новоторж.	С. Климовское и с. Константи- новское.	около 1620	Роздано по мелк. участкамъ.	А. М. Ю., п. к. 801, лл. 388— 487, 606—659.
Углицкій	С. Вески (Мо-	около 1620	n	Писц. кн. Угл. у. Врем. Дем. Лиц., т. 41—46,
Устюжна	Хрепелевск. вол.	1616—17	Въ ней испомъщ. новгородцы мелк. участками.	стран. 534. А. М. Ю., п. к. 901, дл. 273 н
Юрьевъ- Польскій.	С. Красное и с. Василево.	около 1620	Розданы разнымъ лицамъ.	А. М. Ю., п. к. 915, пл. 208 и 238.
Ярославль	Вол. Черемха, Болобановъ приселокъ	около 1620	Розданы разнымъ лицамъ.	А. М. Ю., п. к. 546 дл. 878—977.
	Вол. Курба, отд. селенія.	-	"	А. М. Ю., п. к. 549 лл. 458—479.

Изъ приведеннаго перечня видно, что раздача дворцовыхъ земель распространялась на 22 изъ Замосковныхъ увздовъ и цъликомъ обнимала иногда очень большія волости; однако, этоть перечень отнюдь нельзя считать полнымъ; весьма въроятно, что въ дъйствительности раздача дворцовыхъ земель производилась въ еще болье широкихъ размърахъ. Характернымъ обстоятельствомъ является наблюдаемая въ большинствъ случаевъ раздача земель провинціальнымъ служилымъ людямъ по мелкимъ участкамъ. Раздача 1614—1625 гг. не была слъдствіемъ произвольнаго распоряженія дворцовой недвижимостью со стороны сильныхъ людей, державшихъ въ своихъ рукахъ государственную власть, какъ это отчасти было въ 1612—13 гг., когда раздача дворцовой земли тысячами четей производилась почти лишь однимъ думнымъ и московскимъ чинамъ; она не была и пожалованіемъ дворцовыхъ земель придворнымъ фаво-

ритамъ. Въ этой раздачъ виденъ разумный актъ государственной власти, ръшившей истратить часть дворцоваго земельнаго фонда, чтобъ раздачей служилымъ людямъ не слишкомъ опустошенныхъ, а потому болъе удобныхъ для эксплоатаціи земель, способствовать возстановленію и упорядоченію государственной службы, основанной на землевладъніи.

Однако, на дълъ трата капитала оказалась очень большой. Продолжать раздачу дворцовыхъ земель въ томъ же масштабъ значило бы привести къ полному истощению важнъйшій источникъ благосостоянія всего дворцоваго хозяйства. Поэтому, когда самыя важныя и насущныя задачи реорганизаціи помъстной службы были выполнены, когда весь составъ служилаго люда оказался болье или менье устроеннымъ и пожалованія вотчинъ за участіе въ войнахъ 1607—1619 гг. окончились, явилась мысль объ ограниченіи дальньйшаго расходованія дворцовыхъ земель.

Въ 1627 г. "февраля въ 26 день государь царь и великій внязь Михайло Өеодоровичъ всея Русіи и великій государь святьйшій патріархъ Филаретъ Никитичь слушали перечневаго списка, сколько въ государевыхъ дворцовыхъ селъхъ въ живущемъ вытей и сошнаго письма и что съ нихъ государевыхъ окладныхъ и неокладныхъ доходовъ и таможенныхъ и кабацвихъ денегъ, и приказали князю Алексвю Михаиловичу Львову да дьяку Герасиму Мартемьянову записать въ приказъ Большого Дворца свой государевъ приказъ: только впередъ учнуть бить челомъ имъ, великимъ государямъ, челобитчики о государевыхъ дворцовыхъ селъхъ и о деревняхъ, и о пустошахъ въ вотчины и въ помъстья, и впередъ съ нынъшняго числа государевыхъ дворцовыхъ селъ и деревень въ вотчины и въ помъстья боярамъ и окольничимъ, и дворянамъ, и стольнивамъ, и стряпчимъ, и изъ городовъ детямъ боярскимъ, и атаманамъ, и казакамъ отнюдь никому не давать для того, что на государевъ обиходъ и на всякіе дворцовые расходы и государевымъ дворцовымъ людямъ всвхъ чиновъ и ружникамъ и оброчникамъ на жалованье денегь и хлеба недоставаеть много, а исполнить неоткуда, и хотя будеть ихъ государскій приказъ, по чьему челобитью велять выписать кому дворцовое село или деревню къ отдачъ, и сей ихъ государскій приказъ памятовать **и докладывать ихъ, государей «1).**



¹⁾ Ук. кн. пом. приказа, изд. *Сторожевымъ*, № 40, стран. 59; *Неволинъ*, Исторія гражд. законовъ, II, стран. 225.

Такимъ образомъ, былъ изданъ указъ о запрещени отчуждать дворцовыя земли. Въ указъ 1627 г. интереснъе всего заканчивающая его оговорка. Высказанное законодателемъ предположеніе, что онъ самъ можетъ нарушить изданный имъ законъ, отмъчено еще издателемъ указной книги помъстнаго приказа. Оно въ высшей степени характерно и показываетъ, что русскіе люди XVII въка прекрасно понимали отличительную особенность законодательной практики Московскаго царства. Но всего интереснъе, что, несмотря на оговорку, законодатель, дъйствительно, очень скоро забылъ объ изданномъ имъ постановленіи, и раздача дворцовыхъ земель продолжала производиться, хотя и при другихъ нъсколько условіяхъ, чъмъ ранъе.

Законъ 1627 г. имълъ извъстное практическое значение въ томъ отношеніи, что раздача дворцовыхъ земель сильно уменьшилась; темъ не менее, намъ известны несколько случаевъ такой раздачи, относящихся въ 30-мъ и 40-мъ годамъ XVII столетія. Такъ, напр., только что упомянутый начальникъ приказа Большого Дворца, довольно заметный деятель царствованія Михаила Өеодоровича, бояринъ князь А. М. Львовъ, самъ принимавшій участіе въ составленіи указа 1627 г., самъ помогь и забыть о немъ; въ 1634-35 гг. онъ получилъ значительную часть дворцовой Кимрской волости Кашинскаго увзда, въ количествъ 153 дворовъ крестьянскихъ, 149 дворовъ бобыльскихъ, 18 дворовъ рыбныхъ ловцовъ при 1200 десятинахъ пахотной земли, не считая сънныхъ покосовъ и лъсовъ 1). Царскій тесть, бояринъ Лукьянъ Степановичъ Стрешневъ получилъ значительную часть дворцовой Городецкой волости въ Балахнинскомъ увздв²). Въ томъ же году была роздана въ поместье рейтарамъ, солдатамъ и дътямъ боярскимъ сильно запустъвшая Турьевская волость Можайскаго увзда^в). Несколько ранее, въ 1629 г. въ дворцовой Яропольской волости Владимирскаго увзда было отдълено и всколько крупныхъ помъстій, преимущественно, московскимъ чинамъ (напр. ясельничему Глебову было дано 1000 четей въ полъ), и значительное пространство земель пожаловано въ вотчину последней княгине Мстиславской.

¹⁾ А. М. Ю., п. к. 173, дл. 1648-1706.

²) А. М. Ю., переп. кн. 15646, лл. 47—127.

Чт. О. И. и Д. Р. 1901, № 1. Холмогоровы, матеріалы по исторін церквей и сель. Можайская десятина, стран. 35.

⁴⁾ А. М. Ю., п. к. 12604, лл. 1814-2149.

Приведенныхъ примъровъ достаточно, чтобы видъть, въ какихъ случаяхъ нарушался указъ 1627 г. Онъ нарушался въ пользу сильныхъ людей, въ пользу лицъ, принадлежавшихъ въ высшей придворной средв, даже въ пользу такихъ, которыя сами принимали участіе въ его составленіи; кромв того, его дъйствіе прекращалось, когда дъло заходило о почти пустыхъ дворцовыхъ волостяхъ западныхъ убздовъ. Действительность пересилила законъ 1627 г.; въ этомъ, въроятно, кроется причина, почему составители Уложенія стали на иную точку зрвнія и вновь разрвшили раздачу дворцовых в земель, отмвнивъ, такимъ образомъ, законъ 1627 г. 1). На практикъ новый законъ, повидимому, не внесъ первое время ничего новаго въ двло раздачи дворцовыхъ земель; это была лишь санкція порядка, удержавшагося вопреки указу 1627 г.; по крайней мъръ, въ 50-хъ и 60-хъ годахъ не замъчается особенно частыхъ случаевъ раздачи дворцовыхъ вотчинъ 3).

Въ царствование молодого царя Өеодора раздача дворцовыхъ земель какъ будто усиливается. Всего за это царствование роздано было изъ дворцовыхъ селъ 2795 дворовъ). О раздачъ имъній въ Замосковныхъ увздахъ можно судить по слъдующимъ даннымъ ():

Лица, получившія дворцовую землю.	Годъ.	Увадъ.	Имвије.	Число дво- ровъ.
1. Бояр. И. М. Мило- славскій 2. Окольн. А. С. Хи-	1676	Московскій.	изъ села Люберецъ.	30 *
трово	_	j "	пустоши.	-
3. А. II. Соковнинъ		,,,,,,,,,,,,,,,,,,,,,,,,,,,,,,,,,,,,,,,	,	-
4. O. A. Лопухинъ	-	Дмитровскій.	жереб. д. Акимовой.	3

¹⁾ Улож., XVII, статьи 23, 24.

²) Характерна группировка дворцовыхъ земель въ нёкоторыхъ, по крайней мёрё, мёстностяхъ: напр. въ Московскомъ уёздё въ половинё XVII в. въ рукахъ дворца оставалось почти все теченіе р. Москвы; по той же рёкё были расположены дворцовыя владёнія Звенигородскаго и Коломенскаго уёздовъ. Очень можетьбытъ, что здёсь мы имёемъ дёло съ результатами сознательной политики правительства, стремившагося удержать въ рукахъ дворца богатыя села по важнёйшему подмосковному водному пути.

³⁾ Семевский, Крестьяне въ царств. Ек. II, II, стран. 11.

^{*)} А. М. Имп. Дв., моск. отд., оп. 38/648, д. № 78, лл. 14—17.

дворцовую землю.	ца, получившія рцовую землю. Годъ. Увадъ.		Имъніе.	Число
 Д. Булгаковъ Бояр. кн. Ө. Ө. К 		Московскій.	д. Брев н ово.	6
ракинъ	1676/77	, ,,	изъ с. Васильева.	24
7. Д. двор. и печатни Д. М. Башмаковъ		Звенигородскій.	изъ с. Васильев- скаго.	2
8. Пав., Ив. и Тим. С веловы		Переяславскій.	Аргуновская вол.	233
9. Безпом'встные жильцы 10. Касимовскій цар		Костромской.	Колдомская вол.	318
вичъ	1677/78	Московскій. Дмитровскій.	пустоши. ² /2 с. Подлипичья,	_
			сц. Дяткова и д. Терягва.	47
12. Н. П. Кондыревъ 13. Кн. Г.Г. Долгорук		Суздальскій. Звенигородскій	изъ с. Теренева.	12
		и Боровскій.	сц. Пашкино, д. Мурино.	27 25
 Кн. И. Д. Долгорук Кн. М.Я. Черкасск Столновый прика 	iii —	Звенигородскій. Ростовскій.	изъ с. Пронскаго. изъ с. Иванкова.	45
чикъ Бреховъ 17. Окольничій А.С.Х		Юрьевскій.	д. Горянново.	23
трово 18. Кн. И. Г. Куракин		Верейскій. Московскій.	пустоши.	_
19. Стольникъ И. Заб ровскій	0-	Кашинскій.	сц. Новое, д. Ока-	8
20. Боярыня вдова М. М. Грушецкая	1680/81	Московскій.	изъ с. Васильевска-	
21. Боярыня вдова А. В. Хитрово			го и с. Брынкина.	22
22. Стольн. И. А. Лих	a-	,	д. Новоселье.	
23. Вдова стольника		,	с. Семеновское.	34

Всего, такимъ образомъ, было роздано 1423 крестьянскихъ двора преимущественно крупнымъ придворнымъ двятелямъ или

дворцовымъ служащимъ, не считая 23 дворовъ, мельницъ и рыбныхъ ловель, отданныхъ монастырямъ.

Съ начала 80-хъ годовъ масштабъ и характеръ раздачи дворцовых в земель въ Замосковномъ крат совершенно измъняются. Къ этому времени прекратилась забота правительства объ увеличении въ Замосковныхъ убздахъ служилаго состава. Въ такомъ направлении правительство действуетъ только на югь, гдь нужды пограничной обороны требують постояннаго увеличенія военныхъ силъ. Къ свверу отъ Оки и даже по западной Литовской границъ постепенно наступаеть прочное замиреніе. Не нуждаясь въ увеличеніи числа служилыхъ людей, правительство почти перестаеть раздавать по мелкимъ участкамъ даже пустыя дворцовыя земли. Зато раздача боярамъ, придворнымъ дъятелямъ и любимцамъ достигаетъ огромныхъ размъровъ; теперь по своимъ размърамъ она начинаетъ напоминать XVIII въкъ, т.-е. эпоху самой безцеремонной траты дворцовыхъ и государственныхъ недвижимыхъ имуществъ въ пользу придворныхъ фаворитовъ. Очень можетъ-быть, что наблюдаемый съ 1682 г. перевороть въ характеръ раздачи дворцовыхъ земель слъдуеть объяснять политическими обстоятельствами того времени: государственная власть на долгій срокъ, въ сущности до конца въка, перешла въ руки не разъ смънявшихъ другъ друга придворныхъ кружковъ. Подъ защитой высовихъ покровителей получали свои доли болве мелкіе придворные чины. Наконецъ, уже, несомивино, въ связи съ политическими событіями эпохи, воспользовались дворцовыми землями и стрельцы. Разсмотримъ, кто и въ какой мъръ получалъ дворцовыя земли въ послъднія 20 леть XVII века. Нижеследующая таблица знакомить съ раздачей земель придворнымъ и политическимъ деятелямъ временъ Софьи и первыхъ лъть единодержавія Петра 1), первое мъсто между которыми занимаетъ царская родня того времени: Аправсины, Милославскіе, Салтыковы, Нарышкины и Лопухины, затемъ родня патріарха Іоакима — Савеловы, деятели переворотовъ 1682 и 1689 гг. — Хованскіе, кн. Борисъ Голицынъ, Тихонъ Стръшневъ и т. д. Здъсь же можно найти и Никиту Монсеевича Зотова, а въ самомъ концъ, — восходящую звъзду, — Меньшикова.



¹⁾ Приводимыя вдёсь свёдёнія заниствованы изъ "списка съ раздаточной выписки, что роздано боярамъ и окольничимъ и думнымъ людямъ въ вотчины со 190 г. " Арх. Мин. Имп. Дв., Моск. отд., оп. 38/648, д. № 47. Здёсь, разумёется, приводятся только свёдёнія о раздачё въ Замосковномъ краё.

Лица, получившія дворцовую землю.	Накакомъ правѣ.	Годъ.	Уѣздъ.	Имъніе.	Число дворовъ.	Kornvectao Daman Br votane Br Doad.
 Кн. Сем. Ан. Хованскій Кн. Өед. Өед. Ку- 	HOM.	1682	Московскій.	с. Мелькисарово	13	127
ракинъ	вотч.	_	Суздальскій.	с. Лежнево.	221	700
3. Боярыня Д. Б. Апраксина	,,	_	Московскій. Тверской. Юрьево- Польскій.	с. Иславское. с. Тургиново. сс. Смердово, Лычево и Клины.	1	2 44 8
 Дум. дв. С.Б. Лов- чиковъ Стольн. Ө. П. Бу- 		_	Коломенск.	с. Никитское .	69	718
турлинъ	пом.	_	Московскій.	1/2 д. Мизинова (изъ Измайлов-		**0
6. Стольн. С. Ни- колаевъ	,	_	Костромской Владимирск.	ской вотчины). д. Подосинка. д. Левушина.	$\left. ight\} 32$	60 1 83
7. Дочери кн. Д. А. Голицына	вотч.		Суздальскій.	Безпашенная слоб. Холуй.	145	Выпуск- ной зе -
8. Дочери кн. Г. Ө. Долгорукова	,		Юрьево- Подьскій.	с. Лучинское.	140	мян 50 четей. 501
9. Дьякъ Ем. Украин-		_	Московскій	2 пустоши.		148
10. Кн. Мих. Алег. Черкасскій.	,	1862/83 —	уздальскій.	с. Рождественн. с. Нижній Лан-	81	8641/2
11. Род. Мат. и Тих. Ник. Стрешневы.				дехъ.	528	
12. Князья Про-	,p	_	Ярославскій. Балахнинск.	с. Давыдково. Толоконц. вол.		3538 2065
зоровскіе.	,	_	Ростовскій.	с. Яковлевское- Гари.	538	852¹)
13. Б. Г. Юшковъ 14. И. Б. Милослав-	,	_	Ростовскій.	с. Порѣчьс.		1265
скій 15. Бояр.Матюшкинъ	,	_	Московскій. Ярославскій.	прис. Кудринъ. с. Иикольское и	33	162
16. Бояр. А. Т. Ли-			·	с. Сельцо.	313	426
хачевъ 17. Т. П. Савеловъ	39	_	Коломенскій. Можайскій.	с. Никоновское.		4 5 3 2457

 $^{^{1}}$) А. М. Ю., п. к. 841, д. 334: въ "спискъ" село Яковлевское не упомянуто.

Лица, получнвшія дворцовую землю.	На какомт правв.	Годъ.	Увздъ.	Имъніе.	число уворовъ.	Kornvection namma practical north
18. Стольн. кн. И. М. Долгорукій	вотч.	1862/83	Московскій.	с. Степанов-	17	107
19. Стольн. А. Мило- славскій	p	_	Юрьево-			
20. Иноземецъ Акема			Польскій.	с. Красное.		413
(къжелъзн. зав.).		 1683/84	Верейскій. Московскій.	Вышегородск. в. с. Сафарино.	MICH OF	4290 404
21. Бояр. Ө. П. Сал-∫	<i>p</i>		Посковски. Переяслав-	с. Сафарино.	20	404
ТЫКОВЪ	'		CKIŬ.	с. Рюминское.		1306
22. Бр. Нарыш-	n	_	Кашинскій.	1000		24141/2
кины.	"		Боровскій.	с. Карамышево.	40.00	79003/
23. Ө.П. Соковнинъ.	HOM.	_	Муромскій. Волоколам.	Пуроцкая вол.		7800 ³ / ₄ 1166
24. Андр. Арт. Мат-	BUTY.		DOMOROMAN.	C. Damena.	104	1100
въевъ	,	-	Владимирск.	с. Сарыево.	582	12200
Лихачевъ	"	_	Коломенск.	с. Степановское	400	
26. Дьякъ Н. М. Зо-				и Хорошево.	106	657
товъ	пом.	-	"	с. Карпово.	73	246
27. А. Измайловъ 28. Жена стольника	,,	_	, ,	с. Съверское.	38	287
В.П.Шереметева 29. Стряпчій Л. Пя-	вотч.		Юрьевецкій.	Сокольская вол.	155	2614
TOBO			Коломенск.	д. Ратчина.	34	119
30. П. Дорошенко	иом.	_	Волоколам.	с. Ярополчъ.	100	456
31. Бояр. Ө. И. Сал- тыковъ	вотч.	1684/5	Московскій	с. Бардаково.	19	77
32. Бояр. И. А. Му- синъ-Пушкинъ		! . <u> </u>	Mowe Soris	Горетовск. вол.	19	2018
33. Стольн. II. и (i	Черкутинск. вол.		3758
И. Салтыковы	"	_	Баския произ	Матренинск. в.	7.7	3871
34. С. Айгустовъ	»	-	Дмитровскій.	с. Сергыйково.	Organia.	244
35. Кн. И. Б. Реп- нивъ	,,	1686/7	Московскій.	•		
36. Кн. Б. И. Прозо-	- -			Купавна.	36	20
ровскій	, ,	!	n	с. Зюзино.	11	116
инъ	,,	1687/8	n	с. Пруссы.	32	223

Лица, получившія дворцовую землю.	Накакомъ правъ.	Годъ.	Увадъ.	Имѣніе.	Число дворовъ.	ROLESCETTO REMER BY VOTEX'S BY
38. Думн.дв.П.И.По- темкинъ	вотч.	1687/8	Галицкій. Переяславск.	с. Тимоееевск.	40 130	 1344
Николаевъ 41. С. Зубовъ	n	=	Галицкій. Углицкій.		60 24	27 33³/
42. Кн. Козловскіе и			Галицкій.	Изъ отписн. земель.	66	?
др. лица 43. Кн. М. Ал. Чер-	29	100010	,	,	141	775
касскій		1688/9	Коломенск.	с. Черкизово.	141	110
ровскій	n	1	Можайскій.	Вол: Шебаршин- ская, Тягожская	010	401.4
45. БояринъК.П.На-				и Карачаровск.		4914
рышкинъ	,,		Муромскій. Коломенск.	Стародубск. сел. с. Горы.		10351 1690
46. Бояринъ А. С. Шеинъ	,	-	Старицкій.	с. Покровское- Бороздино.	157	2243
47. Кн. Б. А. Голи- цынъ	п	-	Юрьево- Польскій.	Турабьевск. в.	396	3610
48. Бояр. Б. П. Ше- реметевъ и кн.						
В. Д. Долгорукій.	21	(-	Ржевскій.	с. Молод. Тудъ и приселокъ Ро- галевъ.	813	874
49. Бояр. Өед. Авр.	'n	-	Московскій.	с. Ясенево.	26	368
Лопухинъ (50. Бояр. Л. К. На-	n		Суздальск.	с. Дунилово.	743	,
рышкинъ	n	-	Московскій.	сс. Фили, Чаш- никово и Черки- зово.	278	1972
51. И. М. Татищевъ 52. Думн. дв. Гавр.	,		Владимирск.			17 2 5
Деревнинъ	n	- I	Московскій.	3 пустоши Домо- дъдовск. вол.		20
53. Б оя ринъ Т. Н.	27	1689/90	Московскій.	с. Ермолино и прис. Михалевъ.	46	
Стрѣшневъ		-	Суздальск.	с. Глумово.	217	2239
 64. Ө. Т. Зыковъ 55. Бр. Саведовы 	,,		Звенигор. Владимирск.	Пустоши. с. Спасское.	— 233	25 3497

Лица, получившія дворцовую землю.	На какомъ правѣ.	Годъ.	Увадъ.	Имъніе.		Kolnvecteo namme st vetext st norts.
56. В. Ө. Стрышневь.	вотч	1689/90	Можайскій.	Пустоши въ		101
57. Н. Нестеровъ 58. П. А. и В. А. Ло-	n	_	Московскій.	Ворсобинск.вол. с-цо. Загорье.	_	101 35
пухины	"	1690/91	Юрьево- Польскій.	Некоморск. вол.		
			220420342	и присел. Горо- дищеМстиславле	406	3963
59. Матв. Фил. На- рышкинъ	'n	_	Московскій.	с. Петровское.	29	15.17
60. Кравч. Өед. Кир. Нарышкинъ	'n	_	Московскій.	с. Медвъдково.	72	582
61. Кир. Ал. Нарыш- кинъ	20		29	сс. Покровское и Тъшилово.	40	271
62. Бояр. Март. Кир. Нарышкинъ	,,	1692/3	79	с. Хорошево, д.	49	2.1
-		,		Острогино и Мякинино.	28	94
63. Авт. Мих. Голо- винъ	n	_	n	с. Хотънчи.	27	719
64. Дьякъ Өед. Тве- ритиновъ 65. Авт. Мих. Голо-	n	_	Костроиск.	с. Малое.	70	1213
винъ	n	1694/5	Московскій.	д. Анциферово Селинской вол.	9	48
66. Фельди.Б.П.Ше- реметевъ	29	1696/7	Ярославск.	с. Мосцы.	73	
67. Генер. Гордонъ 68. Думн. дв. Н. М.	D)	_	"	с. Яхроболь.	31	1521/2
Зотовъ	"	_	Рузскій.	с. Воскресен-	40	11003/
69. Адм. Ө. А. Голо-		1600/700	Московскій	двцкое.	42	1102 ³ / ₄
винъ 70. А.Д.Меньшиковъ		1700	"	д. Лукина.	30	1000

Такимъ образомъ, въ Замосковномъ крат за 18 лътъ было роздано 16120 дворовъ и болъе 167000 десятинъ пахотной вемли, не считая сънокосовъ и лъсовъ, придававшихся иногда въ огромномъ количествъ къ жалуемымъ вотчинамъ.

Раздача дворцовыхъ земель продолжалась и послѣ 1700 г. Въ первые же годы XVIII столетія сподвижники преобразователи получили въ старомъ Замосковномъ крав новыя пожалованія, часто еще болве значительныя, чвить тв, какія давались въ 1682—1700 гг. Такъ, напр., Меньшиковъ получилъ въ Московскомъ увадв волости Домодвдовскую, Гуслицу, Гвоздну и села Верхнее и Нижнее Мячково съ 1270 дворами и около 20000 дес. пахотной земли. Бояринъ Б. П. Шереметевъ получилъ обширную Юхотскую волость въ Ярославскомъ увздв (1704 дв., 12112 четей въ полъ пашни паханой, 13080 копенъ съна и 2970 1/2 дес. лъсу, не считая поверстнаго). Князю Григорію Оедоровичу Долгорукову досталась въ Московскомъ увядъ Хотунская волость (701 дв., 5680 четей пахатной земли, 1964 копны съна и очень много лъсу) и т. д. Производилась эта раздача и по другимъ областямъ государства; не лишенъ интереса общій итогь ея за 1682—1711 годы: всего дворцовыхъ земель было пожаловано (почти исключительно лицамъ, въ родъ поименованныхъ въ выше приведенномъ перечив) 43659 дв., 337382 четей въ полъ или 506073 десятины пахатной земли, слишкомъ 51000 десятинъ покосовъ и 33279 десятинъ лъса, кромв не измвренныхъ огромныхъ пространствъ леса поверстнаго, т.-е. во всякомъ случав болве милліона десятинъ 1).

Выше сказано, что, кром'в лицъ, сильныхъ своимъ политическимъ или придворнымъ вліяніемъ, участки дворцовыхъ земель доставались и низшимъ придворнымъ чинамъ и стр'вльцамъ. Мы уже вид'вли, что въ 1676—77 гг. безпом'встнымъ и безвотчиннымъ жильцамъ была роздана дворцовая Костромская Колдомская волость; въ 1678—79 гг. — отписанная во дворецъ бывшая вотчина боярина М. И. Морозова³). 11 іюля 1682 г. такимъ же безпом'встнымъ и безвотчиннымъ жильцамъ было указано дать по 5 дворовъ крестьянъ изъ половины села Верхняго

¹⁾ А. М. И. Дв., М. от., оп. 38/6489, д. 47, л. 43; Семевскій, Крест. въ царств. Ек. П. стр. 11; Барсуковъ, Свёдёнія о Юхотской волости. Спб. 1894. У В. И. Семевскаю, который пользовался дёломъ № 78 того же архива, содержащемъ списокъ раздачи, за нёсколькими небольшими отступленіями, схожій со спискомъ дёла № 47, находимъ нёсколько расходящіяся съ приводимыми здёсь данныя объобщемъ количестве розданныхъ имѣній. Въ виду того, что оба списка могутъ имѣть только приблизительное значеніе и содержать несомивиные пробълы (такъ напр., въ няхъ отсутствуетъ извёстіе о Ростовскомъ селё Гаряхъ), я не придаю значечія этому небольшому разногласію, привнавая приводимыя цыфры только приблизительными.

²) П. С. З., П. № 934: А. М. Имп. Дв., М. О. оп. № 36/648, д. № 78. д. 14—15.

Ландеха, Суздальскаго увзда, когда-то вотчины Пожарскихъ, потомъ даннаго "на пропитаніе" боярину Матввеву, а послів отписаннаго во дворець і). Одновременно съ этимъ указомъ послівдоваль и другой указъ, согласно которому награждались офицеры стрівлецкаго войска, только что оказавшіе огромныя услуги находившейся у власти партіи Милославскихъ и царевны Софіи: капитаны надворной пізхоты получили по 5 крестьянскихъ дворовъ изъ отписанныхъ во дворецъ вотчинъ незадолго передъ тівмъ угасшаго родъ князей Воротынскихъ—села Мошка, Муромскаго увзда і).

Изложеннымъ не ограничивалась раздача дворцовыхъ земель въ XVII столетіи. Въ теченіе всего изучаемаго періода времени наблюдаются случаи отдачи дворцовыхъ вотчинъ въ монастыри. Въ царствованія царей Михаила и Алексія можно насчитать довольно много примъровъ подобныхъ пожалованій, производившихся, по крайней мёрё, до половины вёка, чаще всего "по душъ посударей или какихъ-нибудь членовъ царской семьи болье всего въ близкій семьь Романовыхъ Новоспасскій монастырь. Въ первые же годы после возвращения въ Москву Филарета Никитича, великіе государи жалують туда "по бояринъ по Александръ, да по окольничемъ по Михаилъ, да по стольникъ по Микифоръ, прозвище по Васильъ, Никитичехъ Романовыхъ", бывшую вотчину этихъ умершихъ въ ссылкъ родственниковъ, село Денисовское съ деревнями въ Костромскомъ увзяв, въ волости Нерехтв). Въ концв 20-хъ годовъ въ тотъ же монастырь поступаеть дворцовое село Владимирскаго увзда, Борисовское, "для ввинаго поминовенія" царицы Марін Владимировны і). Туда же въ 1635 году, въроятно, по душъ патріарха Филарета, было отдано дворцовое село Костромского увзда Домнино^в). Въ Новоспасскій монастырь, и, въроятно, по тому же случаю, поступилъ въ 1634 году въ Звенигородскомъ увздв жеребей села Васильевскаго 6). Новыя вотчины поступають въ Новоспасскій монастырь послів

¹⁾ П. С. З., II, № 941: эта дача отмъчена и въ дворцовомъ спискъ Архива Мин. Двора, изъ котораго заимствованъ вышеприведенный перечень: изъ списка видно, что всего въ селъ В. Ландехъ было роздано 388 дворовъ и 926 четей въполъ пахатной зомли.

²) II. C. 3., II, № 940.

³⁾ А. М. Ю., Г. К. Э. по Костромъ, № 5193/226 (344 чети пашии).

A. M. Ю., п. к. 12610, л. 281 (67 дв. крест., 54 дв. 6об. 1240 четей пашин).

A. M. Ю., п. к. 10992, вотчина № 25 (безъ пагинаціи).

^{•)} A. M. Ю., п. к. 638, д. 263.

смерти царицы Евдокіи Лукыновны (1645 г.) — с. Бруговское Опольскаго стана, Владимирскаго увзда¹), и послъ смерти боярина Никиты Ив. Романова въ 1655 г. перешедшія во дворецъ бывшія его вотчины, того же убзда села Заколпье и Кишлеево²). Давались земли и патріарху; въ особенности это зам'єтно при Филареть, когда "домовыя" вотчины увеличились дачей села Ярымова въ Муромскомъ увздв, с. Сельцы и рыболовскихъ деревень села Озерецкаго въ Московскомъ увздв³). Конечно, въ числъ жалуемыхъ землею монастырей не быль забыть и знаменитый Троицкій Сергіевъ, получившій отъ царя Михаила въ Московскомъ убзат городовъ Радонежъ въ прибавку въ своимъ огромнымъ владеніямъ, расположеннымъ вокругъ монастыря 1). Не забываль царь Михаиль и провинціальных в монастырей: такъ, напр., въ 1619 г. были пожалованы 2 рыбныхъ озерка Муромскому Благовъщенскому монастырю). Въ царствование царя Алексъя дворцовая земля жертвовалась и въ новопостроенные Никономъ монастыри: такъ, напр., Иверскій монастырь получиль изъ дворцоваго села Ярополча "пустошь что бывало село Середу Стратилатскую съ пустошами и съ малыми оселки и со всякими угодьи"). И другіе монастыри также иногда пользуются щедротами царскаго дома. Въ 1649 г. на мъсто стараго дворца Грознаго въ дворцовой Александровской слободъ возникъ Успенскій дъвичій монастырь. Въ 1664 г. онъ получиль жалованную грамоту на свиные покосы; въ 1668 г. ему пожалована мельница, которая до того была отдана на оброкъ посадскому человъку Александровской слободы. Въ 1677 г. монастырь получаеть 2 новыхъ мельницы. Около того времени ему отдается часть хозяйственныхъ дворовъ государевой усадьбы. Въ 90-хъ годахъ игуменья вновь хлопочеть объ отдачь ей дворцовыхъ пустошей для пастбищъ и получаетъ ихъ во владение "до государева указу", т.-е. навсегда").

¹) А. М. Ю., Г. К. Э. по Влад., № 1991/214 (село пусто; пахотной земли 1600 четей въ полв).

²⁾ А. М. Ю., Г. К. Э. по Влад., №№ 1970/193 и 2008/231.

³⁾ Горчаковъ, О земельныхъ владеніяхъ всеросс. митрополитовъ, стран. 330 и прил., стран. 32—35. С.-Пб. 1876.

⁴⁾ А. М. Ю., п. к. 258 лл. 227—239; П. С. З., І, № 205.

⁵⁾ A. A. ∂., IV, № 103.

⁶⁾ Чт. О. И. и Др. Р. 1896, кн. 4. Холмогоровы, Матеріалы по ист. церквей и селъ XVI—XVIII ст. Волокол. десятина, стран. 47. Поздиве село Середа было передано во владвије Воскресенскаго Новојерусалимскаго монастыря.

Стромилосъ, Алекс. слоб. въ XVII ст. и ея Успенскій дѣвичъ мовастыръ. Влад. Эпархіальн. Вѣд". 1882 и 1883 гг. А. М. Ю., Г. К. Э. по Переясл., № 9455/731.

Возникшая одновременно съ Успенскимъ монастыремъ и неподалеку отъ него мужская Лукіанова пустынь также получила дворцовыя земли: въ 1685 г. за нею числилось 17 пустошей съ 635 четями въ полѣ земли, данныхъ изъ земель Александровской слободы и села Рюминскаго 1). Въ 1689/90 гг., государи пожаловали нѣсколько пустошей, принадлежавшихъ къ дворцовой Вощажниковской волости, еще одному очень незначительному провинціальному монастырю — Ростовскому Рождественскому 2). Въ спискѣ дворцовыхъ земель, розданныхъ въ 1682 — 1700 гг., можно также отмѣтить нѣсколько довольно значительныхъ дачъ духовенству.

Лицо или мона- стырь, получ. землю.	Годъ.	Увадъ.	Названіе жа- луем. имѣнія.	Число дворовъ.	Количество пахат- ной земли въ четяхъ въ полъ.
Саввинъ Сторожев. монаст.	1681/82	Звенигород.	С. Луцкое.	22	142
Патр. Іоакимъ.	1682/83	Московскій.	С. Дмитров- ское. Вол. Любец-	63	Не сыскановъ пом. приказъ, потому что то село было въ въдомствъ у тайныхъ дълъ.
30 39	_	Владимирск.	кій Рожокъ.	83	1228
Іона, митр. Ро-			Безпашенное		
стовскій. Воскресенскій	_	Ростовскій.	с. Порѣчье.	24	?
Ново - Іеруса- лимск. монаст. Переяславскій	1685/86	Рузскій.	С. Высоцкое	46	428
Горицкій мо- настырь.	1692/93	Костромск.	Посадъ Соль Большая.	70	?

Приведенные примъры пожалованія дворцовыхъ земель духовенству и монастырямъ достаточно убъждаютъ въ томъ, что рука государей не оскудъвала въ этомъ направленіи за все XVII стольтіе. Далеко не равняясь большимъ раздачамъ дворцовыхъ земель въ свътскія руки, пожалованіе земель духовнымъ лицамъ и учрежденіямъ, не прекращавшееся за всю изучаемую эпоху, представляло изъ себя хотя и не сильный, но постоянный источникъ убыли дворцовыхъ владъній.

Откуда же пополнялся составъ непрерывно расходовавшихся

Замосковный край въ XVII въкъ.

¹⁾ А. М. Ю., п. к. 350, дл. 126—132.

²⁾ А. М.Ю., Г. К. Э. по Ростову, № 10733/193.

дворцовыхъ земель? Единственнымъ источникомъ такого пополненія въ Замосковномъ крат следуеть считать отписку на государя частновладельческихъ вотчинъ. Однако, этотъ источникъ не могъ давать слишкомъ много. Политическая исторія XVII стольтія текла тихо по сравненію съ предшествовавшимъ и последующимъ въками. Она не знала ни опалъ и казней, какъ въ эпоху Грознаго, ни колоссальныхъ пересмотра всего попытокъ вотчиннаго землевладенія, подобныхъ опричнине, ни внезапныхъ политическихъ переворотовъ или возвышеній случайныхъ людей, которыми такъ богатъ XVIII въкъ. Опалы и конфискаціи послёдней четверти XVII столетія, вызванныя дворцовыми переворотами этого времени, скорфе представляють исключеніе, чъмъ правило. Отписка частныхъ вотчинъ на государя происходила почти только въ тъхъ случаяхъ, когда эти вотчины оказывались выморочными. Такимъ, дъйствительно, путемъ и перешли въ XVII стольтіи во дворець вотчины угасшихъ князей Шуйсвихъ, Мстиславскихъ, Воротынскихъ, Пожарсвихъ, бояръ Морозовыхъ, боковой вътви Романовыхъ и другихъ. Подчасъ подобныя наследства, получаемыя Большимъ Дворцомъ, бывали очень крупными, но едва ли ихъ достаточно было для покрытія постояннаго расхода дворцовыхъ земель; отписныя вотчины, обывновенно, очень быстро уходили вновь въ раздачу: среди списка земель, пожалованныхъ въ 1682-1700 гг., можно встретить довольно много именій, перешедшихъ во дворецъ отпиской: родит царя Өеодора, — Апраксинымъ, пожалованы были с. Иславское, прежде вотчина бояръ Морозовыхъ и с. Тур**гиново** — **боярина** Н. И. Романова; Лопухинымъ — с. Дунилово, бывшая вотчина Шуйскихъ, и т. д. Но, кромф этихъ отписныхъ земель, уходили въ раздачу и старыя, исконныя дворцовыя волости и села. Отписка выморочныхъ вотчинъ никакимъ образомъ не могла возм'встить техъ $1^{1/2}-2$ милліоновъ десятинъ, не менъе которыхъ было роздано въ два момента самой щедрой траты дворцовыхъ земель — въ 1612—1625 1682—1700 гг. Дворцовое землевладение уменьшалось въ Замосковномъ крав въ теченіе всего XVII стольтія и передъ эпохой реформъ количество земель, принадлежавшихъ Большому Дворцу въ самыхъ старинныхъ областяхъ государства, было значительно меньше того, какое оставила послъ себя за сто леть до этого династія Рюриковичей.

¹) А. М. Им. Дв., Моск. отд., оп. 38/648, д. № 47.

II.

Общій ходъ историческихъ судебъ чернаго землевладінія въ эпоху, предшествующую изследуемой, въ достаточной степени освъщенъ въ нашей исторической литературъ 1). Многочисленныя еще въ началъ XVI въка, черныя земли въ Замосковномъ крав постепенно убывали, во-первыхъ, вследствіе "окняженія", т.-е. превращенія въ дворцовыя, во-вторыхъ, вследствіе того, что иныя изъ нихъ раздавались въ пом'єстья и вотчины служилымъ людямъ³). Тъмъ не менъе, въ концъ стольтія черное землевладьніе еще несовсьмъ исчезло изъ центральныхъ областей государства. Говоря о вліяніи смутнаго времени на землевладение въ Замосковномъ крат, я привелъ извъстія, свидътельствующія о томъ, что опустошенія смуты способствовали окончательному запуствнію и исчезновенію черныхъ земель въ такихъ местностяхъ, где къ этому времени еще существовали ихъ остатки. Въ такихъ случаяхъ бывшія черныя, ставшія теперь пустыми, земли переходили, большею частью, въ разрядъ порозжихъ остававшихся въ распоряженіи правительства для будущихъ пом'встныхъ и вотчинныхъ дачъ. Во всякомъ случав, въ 10-хъ и 20-хъ годахъ XVII столетія было много местностей, где сохранялись еще следы очень недавняго существованія черныхъ земель. Кромъ уже извъстныхъ "пустошей, что были деревни черныя", въ Кесемской волости Углицкаго увзда, "пустошей черныхъ деревень" въ Нерехотской волости Костромского увзда и "лесной земли черныхъ волостей" въ уезде Ржевскомъ³), можно указать на известіе тверскихъ писцовыхъ книгъ о "22 пустощахъ черныхъ воло-

¹⁾ Бъллеев, О повемельномъ владънія въ Московскомъ государствъ. Времен. М.О.И. и Д.Р., XI, стран. 4—9. Чичеринь, Опыты по ист. русск. права, стран. 1—58. Милюков, Спорные вопросы, стран. 3—4. Соколовскій, Экономическій быть, стран. 4—5. Рожжов, Сельское хозяйство, стран. 428—431. Рождественскій, Служ. землевладъніе, стран. 268—69. Лаппо, Тверской уъздъ, стран. 59—65. Сермевичь, Древности русскаго права, ІІІ, стран. 210 и сл. Лаппо-Данилевскій, Очеркъ и исторія образованія главнъйшихъ разрядовъ сельскаго населенія въ Россін, въ сборникъ "Крестьянскій строй", т. І, стран. 16—31.

²⁾ Интересно сравненіе хотя, бы, напр., черныхъ волостей, изв'ястныхъ въ XVI в'як'я и упомянутыхъ въ работ'я Ромскова (Сельское хозяйство Моск. Руси, стран. 429—431) съ состояніемъ ихъ по письму 1620-хъ годовъ: изъ 16 упомянутыхъ м'ястностей 9 въ 1620-хъ годахъ были въ пом'ястной раздач'я, 1— за монастыремъ, 3— стали дворцовыми, положеніе 3 остальныхъ мит не удалось опредълить.

³) А.М.Ю., п. к. 210, л. 1344; п. к. 834, дл. 194—195; Врем. Дем. Лиц., тт. 41—46, Угл. писц. книги, стран. 610.

стей въ Суземскомъ стану, отмъченныхъ писцами 20-хъ гоговъ, въ качествъ особой категоріи порозжихъ земель 1. Въ
Ростовскомъ уъздъ въ 1685 г. упоминается "великаго государя черныя тяглыя земли слободки Варницъ 2. Въ одномъ
актъ, относящемся къ 1620—21 гг., еще говорится, хотя, къ
сожальнію, очень неопредъленно, о черныхъ волостяхъ въ
окрестностяхъ Шуи 3. Слъды общирныхъ когда-то черныхъ
земель въ Замосковномъ крат сохранялись въ XVII стольтіи
также и существованіемъ въ нъкоторыхъ мъстностяхъ значительнаго количества "чернаго лъса царя и великаго князя" — государственныхъ угодій, не попадавщихъ за ненадобностью и
за невозможностью ихъ измърить ни въ одно хозяйственное
описаніе этой эпохи.

Но не въ однихъ воспоминаніяхъ существовали въ XVII стольтін черныя земли въ изследуемой области. Въ 1612—13 гг. къ съверо-востоку отъ столицы онъ еще существовали въ довольнозначительномъ количествъ. Въ декабръ 1612 г. былъ изданъ указъ объ испомъщении служилыхъ смолянъ въ дворцовыхъ и черныхъ волостяхъ Бълозерскаго увзда). Тогда же и въ первые мъсяцы 1613 г., одновременно съ большой раздачей дворцовыхъ земель, было пожаловано въ помъстья и вотчины думнымъ и московскимъ чинамъ до 14000 десятинъ изъ черныхъ волостей, преимущественно, Вологодскаго и Галицкаго увзда). Особенно интересно при этомъ, что черныя земли въ этотъ моменть существовали и гораздо ближе въ Москвт: въ числъ получившихъ жалованныя земли находимъ стольника, князя Д. В. Клубкова-Мосальскаго, за которымъ "помъстья новые дачи въ Кашинъ изъ черныхъ волостей 250 чети 6). Очень возможно, что раздача 1612—13 гг. положила конецъ существованію черныхъ земель въ Кашинскомъ увздв, потому что потомъ о нихъ уже нътъ никакихъ извъстій. Но дальше къ съверовостоку черныя волости сохранились позднев. Вотъ, напр., данныя о черныхъ земляхъ, зарегистрированныя дозорными. книгами 1614—1617 гг. въ Галицкомъ увздв:

¹⁾ А. М. Ю., п. к. 873, лл. 166-169.

²⁾ А. М. Ю., п. к. 839, л. 282.

³⁾ Гарелинъ, Акты Шун, № 19.

⁴⁾ Доп. к. А. И., I, № 173.

⁵⁾ Докладная выписка о пом. и вотчинахъ 7121 года, сообщ. Барсуковымъ-Чт. О. И. и Д. Р. 1895 г., кн. 1.

⁶⁾ Тамъ же, стран. 12.

	Волост- ыкъ дер. нвущикъ	Дво	ровъ	Пашни крест.	Пере- логу	Сѣна въ коп
	Волост- ныхъ дер. живущихъ	крест.	606.	въ четя клоп	хъ въ 3 іхъ.	нахъ.
1) 0					3	
1) Сольгалицкая осада (1614 г.) ¹).		10				
Волость Усольское околого-						
родье	111	389	94	1455	1157	4800
Mr. rarro	84	204	29	873	146	1258
Variety III and and	29	77	29	328	1411/2	487
Varuana Davarra	28	80	8	2631/4	963/4	130
Ozocowor	37	127	24	5331/12	186	1005
0	37	81	18	3637/12	2111/12	767
" Солдовская Лосево Раменье	31	87	17	358	176	613
•	01	0,	11	000	110	013
2) Чухломская осада 1615 г. ²)		2.0		1.5	1	
Волость Вигская	20	51	13	122	351	346
" Өеткова слободка	23	27	1	123	450	776
" Конявинская	89	188	29	880	455	1716
" Верхняя пустыня	27	49	_	268	392	951
" Понизовская	87	98	86	360	850	2198
Станъ Окологородный	51	154	2	600	600	618
"Васютинскій	16	54	26	229		792
Волость Великая пустыня	78	127	11	520	920	1284
" Глазуново	34	45	10	160	218	445
" Валуево	71	122	2	1020	250	1800
" Заболотье	121	375	-	1680	1128	4137
" Серапіонова пуст	7	12	-	17	194	419
3) Унженскій пригородъ, ста-		1				
ны черные по Ветлугѣ (1616 г.)³)		5.1		1		100
Станъ Здвиженскій	37	71	13	138	0	270
" Богородиц кій	47	80	29	176	0	333
" Тронцкій	44	91	40	271	0	411
"Воскресенскій	97	169	72	352	21/2	828
4) Парфеньевская осада 1616 г. ⁴)						
Волость Парфоньевская око-		1				
-оло кажонофорт атоолог	93	224	73	968	431	1539
V 0	81	219	79	832,5		1517
Uesamor	18	66	25	265	426,5 264	315
" пенская	10	00	20	200	264	313

¹⁾ А. М. Ю., п. к. 453.

²) А. М. Ю., п. к. 529, дл. 1—313. ³) А. М. Ю., п. к. 345, дл. 171—234. ⁴) А. М. Ю., п. к. 345, дл. 1—82.

	Волост- ныхъ дер. живущихъ	Дворовъ крест. боб.		Пашни Перекрест. логу въ четяхъ въ 3 поляхъ.		Сѣна въ коп- нахъ.
	Вол ныхт живу					
5) 8 черныхъ волостей по Унжѣ: Понизовская, Усть Нейская, Коткишевская, Солтоновская, Мерзлая слободка, Верховская и Лапшанская (1617 г.) 1\(\)	428	1135 78	105 22	3823 ¹ / ₂	293 ¹ / ₂ 109 ¹ / ₂	
Волость Шишкилевская	25	109	14	450,5	104,5	666
" Илешевская	69	281	68	932,5	5	1150
" Турдъевская	12	25	10	74	287	362
" Кунежская	10	18	6	51,5	51	136
" Березницкая	12	23	3	61	47	134
" Южская	12	48	1	125	34	252
" Кемская	14	43	5	86,5	47	164
" Межская	22	55	13	62,5	—	193

Кром'в того, изъ позднайшихъ описаній намъ изв'єстны поименамъ следующія черныя волости, существовавшія въ 10-хъ годахъ въ Галицкомъ увздъ: Доровская, Шарицкая, Тормановская, Шартановская, Водская, Жоховская и Высокосельская. Сопоставляя всв только что приведенныя данныя, нельзя не признать, что черныя земли съ нъсколькими сотнями деревень и несколькими тысячами дворовъ занимали въ начале правленія Михаила не последнее место среди другихъ видовъ земель Галицкаго увзда. Однако, и здесь дни чернаго землевладенія были сочтены. Раздача земель, предпринатая новымъ правительствомъ для награжденія лицъ, способствовавшихъ возстановленію порядка въ государствъ, съ одной стороны, и для массоваго испомъщенія мелкаго неверстаннаго или лишившагося своихъ земель служилаго люда, съ другой, коснулась не однъхъ дворцовыхъ земель; она тяжелымъ бременемъ упала и на черныя земли Галицкаго увзда и привела къ быстрому и полному ихъ исчезновенію. Можно, кажется, отметить еще

¹⁾ А. М. Ю., п. к. 499, лл. 1-180.

²⁾ А. М. Ю., п. к. 499, лл. 184-201.

³) Л. М. Ю., п. к. 345, лл. 83—170.

такую подробность: прекращение въ 1613—14 гг. раздачи большимъ боярамъ и придворнымъ людямъ дворцовыхъ земель въ ближайшихъ къ столицъ мъстностяхъ вызвало усиленную раздачу подобнымъ лицамъ обширныхъ черныхъ волостей въ съверо-восточныхъ уъздахъ Замосковнаго края, въ частности въ Галицкомъ, гдъ ихъ было еще такъ много. Нижеслъдующий перечень, составленный по галицкимъ описаніямъ 20-хъ годовъ, показываетъ, кому было роздано большинство перечисленныхъ выше черныхъ волостей Галицкаго уъзда¹):

Увады и волости.	Годъ.	Лица, получившія черныя чемли.	На ка- комъ правъ.
1) Собственно Га- лицкій увздъ.			
1. Волости: Доровская и Шарицкая	ок. 1620	Кн. Ромодановскому и Леонтье-	въ вотч.
2. Водская	,	Боярынъ вдовъ кн. Урусовой	DD B011.
3. Шартановская	,,	Семь дыяка Романчукова.	,
4. Жоховская	,,	Стольникамъ: Голенищеву, Бо-	-
2) Сольвалицкая осала.		роноволокову, Зюзину.	,
5. Вол. Высокосельская 6. "Усольское око-	"	Боярину М.Б.Шеину.	9
логородье	"	Разнымъ лицамъ по мелкимъ	въ вотч.
7. "Холмъ Шарьевъ 8. "Солдовская и)	_D	участкамъ. Готовцеву.	и пом. въ вотч.
Спасская.		Разнымъ лицамъ по мелкимъ	въ вотч.
9. "Жилино и Кор- цево Раменье	71 8	участкамъ.	и пом.
3) Чухломская осада.			
10—12. Волости: Чухлом- ское окологородье, Өедково, Серапіоно- ва пустыня, Забо-			ž.
лотье, Глазуново	n	Разнымъ лицамъ по мелкимъ участкамъ.	19

¹⁾ А. М. Ю., п. к. 91, 94 и 96. Относительно точнаго времени раздачи и поводовь къ ней следуеть заметнть, что въ большинстве случаевъ черныя земли Галицкаго у. были пожалованы въ 1619—1620 гг. за "московское осадное сидение въ королевичевъ приходъ" 1618 г.



Убзды и волости.	Годъ.	Лица, получившія черныя земли.	На ка- комъ правъ.
4) 13. Ветлужскіе черные станы	ок. 1620	Кн. Ә. И. Мстиславскому.	въ вотч.
14. Парфеньевская око- логородная	20	Бояр. И. П. Шереметеву и другимъ лицамъ. Ок. Арт. В. Измайлову, бояр. кн. Д. И. Мезецкому и нѣкот. друг. лицамъ.	39
16. Вол. Понизовская) »	И. Н. Траханіотову.	n
17. "Нейская	1619	Бояр. Ө. И. Шереметеву и стольн. Ал. Никит. Годунову.	29
18. Вол. Солтоновская	ок. 1620	Измайдовымъ. Окольн. М. М. Салтыкову. Князю Д. Ө. Мезецкому. Боярину И. Н. Романову.	B'B BOTT. " B'B BOTT. B'B HOM.
7) Судайская осада. 22. Волость Торманов- ская	"	Ст. кн. Ю. П. Буйносову- Ростовскому.	"

Такимъ путемъ исчезло въ первой четверти XVII въка черное землевладъние изъ общирнаго Галицкаго уъзда.

Весьма въроятно, что въ это же время и такимъ же образомъ оно исчезло и изъ южныхъ волостей и становъ сосъднихъ Вологодскаго и Бълозерскаго уъздовъ, успъвъ сохраниться лишь въ такихъ частяхъ этихъ уъздовъ, которыя ни по своей исторіи, ни по природнымъ и хозяйственнымъ условіямъ не могутъ быть причислены къ Замосковному краю.

Можно, кажется, безошибочно признать, что во второй четверти XVII вёка черныхъ земель не осталось вовсе въ изслёдуемой области¹). Ближайшими къ Москве черными волостями

¹⁾ Впрочемъ, въ 1680 г. еще упоминается черная Андожская волость въ Бъловерскомъ убядъ въ юго-западной его части. *Шумаковъ*, Текстъ и обзоръ бълозерскихъ актовъ. Чт. О. И. и Др. Р. 1900 г., кн. 3.

оказались на сверо-восток земли далекаго свернаго края, а на сверо-запад — мъстность, также не принадлежавшая къ Замосковной области, но, однако, расположенная почти у границы ея, почему и представляется интереснымъ ее отмътить. Я разумъю государеву черную волость Сумерскую, находившуюся въ Старорусскомъ уъздъ, къ югу отъ озера Ильменя. Сумерская волость, заключавшая въ 1627 году 134 черныхъ деревни съ 397 дворами крестьянъ и 27 дворовъ бобылей), сохраняетъ название черной и въ переписи 1646 г., которая отмъчаетъ въ ней тъ же 134 деревни съ 630 дворами крестьянъ и 26 дворами бобылей). Ясно, такимъ образомъ, что границы и размъры волости сохранялись въ неприкосновенномъ видъ).

Характерной чертой, отличающей исторію дворцовыхъ и черныхъ земель въ Замосковномъ крат въ XVII стольтіи, является ихъ убыль, которая довела первыя до значительнаго уменьшенія, а вторыя до полнаго уничтоженія. Убыль дворцовыхъ и черныхъ земель, какъ показываеть предыдущее изложеніе, происходила, главнымъ образомъ, въ пользу служилаго землевладьнія и отчасти въ пользу землевладьнія монастырскаго и ду-

¹⁾ А. М. Ю., п. к. 754, дл. 77—81.

²) А. М. Ю., переп. к. 455, дл. 80 – 81. Очень жаль, что неясно, куда тянула Сумерская волость въ податномъ отношеніи. Быть можеть, она успѣла уже перейти въ вѣдомство Большого Дворца и, такимъ образомъ, отъ прежняго своего состоянія сохранила лишь одно названіе.

³⁾ Говоря о черныхъ вемляхъ, нелъзя обойти молчаніемъ одной очень ръдко встречавшейся категоріи земель, которая фактически близко подходила къ чернымъ, это — населенное крестьянами порозжее помъстье. Вотъ нъсколько прим'тровъ: въ Кинешемской волости (того же утвада), незадолго до описанія 20-хъ годовъ розданной въ помъстное владъніе, встръчаются участки, не состоящіе въ чьемъ-либо владеніи, но отписанные на государя; въ такомъ положеніи, частью или полностью, находятся 2-3 десятка деревень (А. М. Ю., п. к. 15392, лл. 540-833). Въ Сонской волости Ржевского убяда, въ 20-хъ же годахъ, находимъ сельцо Ратмирево, бывшее помъстье О. Д. Хрипунова, состоящее изъ 2 дедевень и 3 пустошей съ 4 крестьянскими и 1 бобыльскимъ дворами, "а по сказкъ окольныхъ людей темъ сельцомъ Ратмиревымъ съ деревнями и пустошами после О. Хрипунова владёль (дьякъ) Миколай Новокщеновъ, а покинуль де владёть тёмъ помъстьемъ тому года съ три, и нынъ то сельцо въ порозжихъ земляхъ, не владветь имъ викто" (А. М. Ю., п. к. 833, дл. 581-83). Въ Сущовъ стану Костромского увзда въ числе порозжикъ земель значилось въ 1680-къ годакъ 5 жеребьевъ деревень съ 8 крестьянскими дворами (А. М. Ю., п. к. 219, дл. 1517-1518). Между этими землями и ихъ населеніемъ, съ одной стороны, и настоящими черными землями, съ другой, можно установить только одно отличіе: порозжія населенныя вемли были подведомственны поместному приказу, а не финансовымъ четямъ.

ховныхъ властей. Намъ предстоитъ теперь ознакомиться съ состояніемъ этихъ двухъ видовъ землевладёнія. Начнемъ съ послёдняго, т.-е. съ землевладёнія русскаго духовенства.

III.

Непрерывно продолжавшійся въ теченіе всего XVI стольтія усиленный переходъ недвижимыхъ имуществъ во владение святыхъ обителей и смиренныхъ богомольцевъ-владывъ и причтовъ соборовъ и церквей, отчего "села и пожни изнурялись въ пустошьяхъ", а "воинственному чину оскудение приходило веліе", быль однимь изъ самыхъ трудныхъ и грозныхъ соціально-экономическихъ вопросовъ, надъ которыми приходилось задумываться тогдашнимъ русскимъ общественнымъ и политическимъ дъятелямъ 1). Плодомъ этой тяжелой думы былъ соборный приговоръ 1581 г., запрещавшій духовнымъ учрежденіямъ пріобрівтать недвижимыя именія. Однако, допущенная новымь закономъ дача земли подъ условіемъ выкупа ея родственниками открывала дорогу всевозможнымъ обходамъ закона. Это обстоятельство вмёстё съ неподготовленностью къ закону о тарханахъ самого общества, обремененнаго долгами монастырямъ и не могшаго отръшиться отъ древняго благочестиваго обычая порадъть о душъ вкладомъ въ обитель, было причиною того, что законъ 1581 г. соблюдался не слишкомъ тщательно²). Какъ мы въ свое время отметили, это въ особенности ясно скавъ эпоху полнаго ослабленія политическихъ и общественныхъ связей русскаго государственнаго въ смутное время. Такимъ образомъ, новому правительству приходилось въ сущности начинать сначала борьбу противъ отлива служилыхъ земель въ монастырское владение. Для того чтобы вполнъ уяснить себъ отношение правительства и общества XVII стольтія къ вопросу о землевладьнім духовныхъ учрежденій и самую судьбу этого землевладінія въ замосковныхъ увздахъ, удобнъе всего будетъ разсмотръть явленія,



¹⁾ Милютинг, О недвижимых в имуществах в духовенства въ Россіи. Чт. О. Н. и Др. Р. 1860 и 1861 гг. Ключевскій, Боярская дума. Рождественскій, Служ. землевладёніе. Горчаков, О земельн. владёніях в митрополитов (Спб. 1871). Паслова, Очеркъ секуляризаціи церковных земель. Рожков, Сельское хозяйство. Бъллева, О повемельном владёніи въ Моск. государствё

Примъры нарушеній закона 1581 г. см. у Реждественскаю Служ. землевладініе, стран. 110—119.

сюда относящіяся, въ связи съ общимъ ходомъ законодательства по этому предмету отъ воцаренія Михаила до начала преобразованій.

Правительство царя Михаила не слишкомъ, повидимому, было озабочено возстановленіемъ дійствія закона 1581 г.: экономическая сторона дёла была не особенно настоятельной, потому что уже все государство теперь "изнурялось въ пустошьяхъ", а на первое время для испомъщенія всъхъ неверстанныхъ служилыхъ людей было найдено средство въ видъ раздачи имъ дворцовыхъ и черныхъ земель, если не хватало не запустошенныхъ земель помъстнаго фонда. Это обстоятельство, а также личныя симпатіи царя и его близкая кровная связь съ лицомъ, 15 летъ занимавшимъ патріаршій престолъ, привлекали его къ церкви и препятствовали правительству настаивать на мфрахъ, которыя были непріятны руководящимъ церковнымъ кружкамъ. Вотъ почему правительство, принципіально подтверждая соборное постановленіе 1581 г., не только не следить за его исполнениемъ, но, наобороть, вносить въ него нъкоторыя смягченія: 28 ноября 1620 г. быль изданъ указъ, гласившій, между прочимъ, что "въ вотчинахъ, которыя давались всякимъ людямъ служилымъ и приказнымъ за царя Васильево Московское осадное сиденье, въ техъ они своихъ вотчинахъ и ихъ дети и внучата и правнучата вольны и вольно имъ тв вотчины продать и заложить и въ приданое и въ монастырь по душт дать "1). Немного поздите, 27 августа 1622 г., появилось другое постановленіе, которымъ нарушался установленный 40-льтній срокъ для выкупа вотчины родственниками: если о выкупъ вотчины, поступившей въ монастырь, не было челобитія до 1613 г., то она оставалась навсегда за монастыремъ, потому что "тъ вотчины застаръли за монастыри многими леты"; если же челобитіе было подано, то дело каждый разъ восходило на решение государя; только, если вотчина перешла въ монастырь позднее 1613 г., она подпадала действію указа 1581 г.²).

И личнымъ своимъ примъромъ способствовалъ государь увеличенію недвижимыхъ имъній духовенства. Какъ мы видъли, во все время царствованія царя Михаила не прекращается пожалованіе дворцовыхъ имъній патріаршей каеедръ и монастырямъ.

¹⁾ Ук. книга пом. прик., изд. Сторожевыма, № 29, стран. 48.

Ук. книга пом. приказа, изд. Сторожестым, № 6, стран. 33.

Было бы очень интересно выяснить, какъ смотрели на это дело тогдашніе московскіе юристы-практиви: считали ли они, что всв постановленія объ ограниченіи роста недвижимости, принадлежащей духовенству, относятся исключительно къ служилымъ землямъ и вовсе не касаются владеній Большого Дворца, или же они почтительно закрывали глаза на дъйствія самодержавнаго государя, который вовсе не зналъ соборнаго постановленія 1581 г. или же не хотель съ нимъ считаться, и, такимъ образомъ, фактически действовалъ совершенно наперекоръ тому, что считалось обязательнымъ для его подданныхъ. Решить такой вопросъ, конечно, невозможно; следуеть, во всякомъ случае, сказать, что законодательныя послабленія, облегчавшія переходъ земель въ собственность духовныхъ учрежденій, и личный примъръ главы государства не могли остаться безъ подражаній: поэтому, ніть ничего удивительнаго въ томъ, къ государю могли поступать челобитныя въ родъ той, какую въ 1636 г. подалъ довольно видный дъятель эпохи, бояринъ князь Б. М. Лыковъ: "Во Ржевскомъ, государь, уфздф, твое царское жалованье и царя Василія Ивановича за побой пана Лисовскаго, дано мић, холопу твоему, въ вотчину изъ моего же, государь, помъстьица, сельцо Кровотыль да слободка Золцо съ деревнями и съ пустошьми по писцовымъ книгамъ доброю землею на триста на семьдесять на двъ чети съ осминою съ лъсы и съ островы и съ рыбными ловли и со всякимъ угодьемъ. Милостивый государь царь... пожалуй меня, холопа твоего, вели мить тое мою выслуженную вотчину, по моей холопьей смерти, отдать въ монастырь къ Рождеству Богородицы и къ великому чудотворцу Пафнотью Боровскому за вкладъ на поминокъ многогръшной души моей". И, конечно, на эту просьбу, не могло последовать отказа: "144 года, августа въ 23 день, государь пожаловаль, вельль ему его вотчину посль его живота дать въ Пафичтьевъ монастырь "1).

Однако, и законодательное ослабленіе постановленія 1581 г. и прим'тры несоблюденія его со стороны государя и со стороны под данных представляют вособенный большой интересь потому, что все это отголоски настроенія тогдашняго русскаго общества, котораго и царь Михаиль Өеодоровичь, и бояринь кн. Лыковь, и приказные д'тьыцы, составлявшіе законы, были представителями. Тенденція ослабить законь 1581 г. свид'тельствуеть

¹⁾ Ук. кн. пом. приказа, изд. Сторожевыма, № 96, стран. 113.

о томъ, что возэрвнія общества на переходъ земельныхъ владеній въ монастыри испытало въ первой половине XVII века нъкоторыя измъненія сравнительно со взглядами на этотъ предметь правительственныхъ деятелей эпохи Грознаго. Не следуетъ забывать, какія тяжелыя испытанія и потрясенія пережило русское общество въ небольшой сравнительно промежутокъ времени, который отделяеть правление царя Ивана IV избранія Романовыхъ. Смутное время со всёми его ужасами, доведшее Россію почти до уничтоженія, оставило неизгладимыя впечатленія въ умахъ техъ, ето быль свидетелемъ событій этой эпохи. Въ произведеніяхъ ивкоторыхъ современниковъ, назову для примъра хотя бы дьяка Ивана Тимонеева, мы находимъ ясно выраженную мысль о томъ, что обрушившіяся на родную страну б'адствія посланы въ наказаніе за гръхи русскаго народа. Эта мысль — глубокая народная дума, болье того, это — убъждение, навъянное бъдствиями смутнаго времени и укоренившееся въ умахъ современниковъ: русская земля въ грахахъ; ей ниспослано тяжелое испытание за нихъ; въ смиреніи и покаяніи надо каждому молить о прощеніи его гръховъ, потому что каждый грешень и каждый несеть свои вины въ общихъ бъдахъ. А чъмъ замаливалъ свои гръхи русскій человъкъ того времени? Чъмъ былъ онъ чаще всего богать и что могъ онъ естественные всего принести Богу, какъ искупительную жертву? Землю, недвижимое имфніе, отдавая ее въ монастырь, въ святому угоднику, котораго особенно почитали, отдавая на поминъ многогръшной души, какъ сдълалъ князь Лыковъ и какъ были готовы сделать и делали многіе люди его поколенія. А сколько людей погибло въ смутное время, сколько людей невинно пострадало, какъ много людей причинили своимъ ближнимъ зло! О душахъ всехъ ихъ надобно подумать, все ихъ гръхи надо было замолить, — и эта задача лежала на ихъ родив, на близкихъ къ нимъ людяхъ. Вотъ, кажется мив, причина, почему въ началъ XVII столътія произошель повороть въ общественномъ мнёнім по вопросу о монастырскихъ именіяхъ. Явилась потребность приносить жертву Богу своимъ достояніемъ за грфхи свои и своихъ ближнихъ. Такъ какъ земля продолжала быть главнымъ достояніемъ русскаго человёка того времени, то подъ вліяніемъ такого поворота вновь усилился притокъ земель во владение духовныхъ учреждений, церквей, епископскихъ канедръ и монастырей. Конечно, въ числъ обстоятельствъ, обусловливавшихъ въ это время дачу земель въ монастыри, не слъдуетъ очембывать и задолженности имъній, потому что и въ XVII врусскій человъкъ, по весьма удачному опредъленію изслъдс тесля болъе ранней эпохи, "въ своемъ духовномъ завъщаніи, не вко распредъляль имущество между наслъдниками, но вмъстъ съ тъмъ, ликвидировалъ всъ свои имущественныя отношенія в но задолженность замътно повысилась относительно въ эпоху смуты: разореніе было общее, и если находилось еще больше нуждающихся въ займахъ, чъмъ прежде, то было менъе мъсть, гдъ оказывались свободныя деньги.

Нъск ко примъровъ подтвердять высказываемую о причинахъ усиленія земельныхъ вкладовъ въ духовныя учрежденія. Въ 1612—1614 гг. последнія княгини Скопины-Шуйскія — мать и вдова извъстнаго князя Михаила Васильевича, раздають "безъ выкупа, по приказу его" свои Переяславскія и Бъжецкія вотчины — с. Рославское, с. Никульское и с. Новое Смыково, — первыя два въ Троице-Сергіевъ монастырь2), последнее — въ Углицкій Алексевскій³). Въ 1613 г. бояринъ Ө. И. Шереметевъ отдаль въ Кирилловъ Бълозерскій монастырь село Шаблыкино въ Бъжецкомъ верху (). Въ первые годы правленія Михаила передана Кирилло-Бълозерскому монастырю вотчина боярина И.В. Шереметева, въ Московскомъ увздв, и тамъ же часть вотчинъ знаменитаго Василія Щелкалова, пожертвованная его сыномъ 5). Кн. Волконскій изустной памяти передаль въ 1615 г. въ Чудовъ монастырь вотчинную пустошь въ Дмитровскомъ увадв 6). Въ 1621 г. последній князь Мстиславскій даль въ Московскій Симоновъ монастырь, усыпальницу своего рода, въ волости Черемхъ, Ярославскаго увзда, погостъ Срвтенскій съ 44 деревнями, 13 пустошами и 1 починкомъ и погостъ Ильинскій съ 49 деревнями, 1 пустошью и 5 починками⁷). Въ 1631 г. бояринъ князь Юрій Андреевичь Сицкій и бояринъ И. Н. Романовъ дають въ Спасо-Ярославскій монастырь вкладь по бояринъ кн. Ал. Вас. Сицкомъ — въ Верховскомъ станъ, Ярославскаго

¹⁾ Рождест ий, ужилое землевладание въ XVI в., стран. 78.

²⁾ А. М. Ю., ч. № 6-ж. 148; Г. К. Э. по Переясл., № 9484/760.

³) *Шумаков*, прецкіе акты. Чт. О. И. и Др. Р. 1899, № 98.

⁴⁾ Шумаков, Бъжецкіе акты. Чт. О. И∨н Др. Р. 1889, № 3.

⁵) А. М. Ю., п. ⁹⁸⁰⁷, оп. Торокманова стана.

⁶⁾ A. M. IO. . . 628, x. 146.

⁷) А. М. Ю., . К. Э. по Ярославлю, № 14797/49. *Барсуковъ*, Свёдёнія объ Юхотской волости, стран. 13.

увзда, с. Семеновское — родовую вотчину Сицви ьну). Князь Никита Ивановичъ Одоевскій въ 1631 г. далъ Х. Троице-Сергіевъ монастырь "въ наслідіе вічныхъ благь зна зудущаго ради покоя въ прокъ безъ выкупу, по приказу дя, т своего, боярина князя И. Н. Одоевскаго по немъ и по женъ его", вотчину въ Тверскомъ увздв, сельцо Тимошкино да сельцо Романовское, да въ той вотчинъ дяди моего 23 двора крестьянскихъ да 4 двора бобыльскихъ "э). Два года спустя кн. Д. М. Пожарскій съ сыновьями Иваномъ и Петромъ даеть по сынъ своемъ, князъ Оедоръ Дмитріевичъ, свою вотчину въ пинскомъ увадь, с. Берсенево съ деревнями^в). Въ томъ же 1633 г. извъстный дъятель царствованія Михаила, татарскій выходець князь Ю. Я. Сулешовъ, отдаетъ въ Московскій Симоновъ монастырь по брать своемъ большую вотчину Бъжецкаго увада, село Ески, цѣнностью до 1000 рублей. Около того же времени отъ Сулешова и Шереметевыхъ поступило въ Троицкій монастырь село Елизарьево, на р. Шахъ, въ Нерскомъ стану, Переяславскаго увзда⁵). Въ 1637 г. билъ челомъ князь Дм. Петровичь Пожарскій, "чтобы государь пожаловаль его безпоминнаго и увъчнаго, стараго, велълъ его купленую вотчину", Тверского увзда, с. Кушалино, "по его душв и по женв его и по сынъ дать вкладу въ Суздаль къ Спасу въ Евенміевъ монастырь безъ выкупу", на что, конечно, последовало разръшеніе⁶). Смерть послъдняго князя Шуйскаго, въ 1639 г., также ознаменовалась завъщаниемъ части его вотчинъ монастырямъ: такъ, напр., поступила въ Троицкій монастырь его Переяславская вотчина 7). Среди жертвователей этого времени можно встретить и заметную когда-то семью Нагихъ: въ 1642 г. Прасковья Оедоровна Нагая дала въ Толгскій монастырь въ прокъ безъ выкупу по своемъ мужъ и деверъ Романовскую вотчину Нагихъ, деревни Филисово, на р. Ити⁸). Однимъ словомъ, среди лицъ, дълавшихъ земельные вклады въ мопастыри въ

Digitized by Google

ad air ,

¹) А. М. Ю., Г. К. Э. по Ярославлю, № 14863/115.

²⁾ Шумаков, Тверскіе акты, І, стран. 127.

³⁾ Ак. Юрид. № 119; повдиве эта вотчина выкуплет дл: синиками Пожарскихъ Беклемишевыми. Двиствія Нижег. губ. уч. арх. комисоддії т. ІІІ, стран. 55.

⁴⁾ Шумаков, Бъжецкіе акты. Чт. ^. И. и Др. Р. 1899, № 3.

⁵⁾ A. M. Ю., п. к. 815, xx. 20-30.

⁶⁾ Шумаковъ, Тверскіе акты, ІІ, стран. 27.

¹⁾ А.М.Ю., п. к. 812, лл. 945—955.

⁸⁾ А. М. Ю., Г. К. Э. по Романову. № 10117/12.

первой половинѣ XVII стольтія, можно встрытить большинство фамилій, представители которыхъ дъйствовали на русской исторической сценѣ въ кровавыя времена смуты и тяжелые годы возстановленія государственнаго порядка.

За аристократическими фамиліями шли приказные дёльцы: многіе изъ нихъ успёвали составить себё изрядное состояніе на службё и часть его въ концё концовъ передавали въ монастыри. Такъ поступилъ, напр., сынъ Василія Щелкалова; такъ сдёлаль и другой дёлецъ, имя котораго нерёдко упоминается въ 10-хъ и 20-хъ годахъ, дьякъ помёстнаго приказа Иванъ Грявевъ, завёщавшій въ 1631 г. въ Московскій Симоновъ монастырь пожалованную ему вотчину — Судогодскую слободку Владимирскаго уёзда 1). Примёровъ земельныхъ вкладовъ въ монастыри, произведенныхъ за это время представителями менъе высокихъ слоевъ общества, можно было бы привести множество по любой мёстности интересующаго насъ края, такъ какъ ревность къ процвётанію святыхъ обителей и стремленіе обезпечить себё вёчный поминъ души не ослабъвали нигдё.

Я ограничусь лишь нѣсколькими. По Углицкому уѣзду между 1613 и 1650 годами извѣстны до 12 случаевъ пожертвованій служилыми людьми принадлежащихъ имъ вотчинъ въ монастыри; изъ нихъ наиболѣе интереснымъ представляется случай, когда игуменья Вознесенскаго дѣвичьяго монастыря, "что въ Кремлѣгородѣ, у Фроловскихъ воротъ", Варсонофія Тиронова отдала въ 1648 г. въ Углицкій Богоявленскій дѣвичій монастырь по душѣ побратима своего, крестьянина Я. Тиронова, купленныя пустоши, принадлежавшія послѣднему въ Углицкомъ уѣздѣ.

Объ остальныхъ случаяхъ можно судить по следующему перечню:

- 1613. О. Г. Желябужскій даеть въ Троицкій монастырь с. Зеленцово, Елоцкаго стана.
- 1614. Кн. Ю. Д. Хворостинъ туда же даетъ с. Клементьево, по душъ своего брата.
- 1616. Александра Заломова въ Углицкій Алексѣвскій монастырь деревню Коробово съ нустошами.
- 1620. И. Л. Дубининъ туда же селище и деревню въ Городскомъ стану.
- 1622. И. И. Пашинъ туда же 1 пустошь въ Городскомъ стану.

¹⁾ А. М.Ю., Г. К. Э. по Влад., №№ 1936/159 и 1954/177.

1622. О. Н. Ефимьевъ — въ Троицкій монастырь д. Золотухино, Городского стана.

1622—23. И. Г. Валуевъ — по приказу жены сельцо Медлево съ деревнями Кацкаго стана въ Покровскій Углицкій монастырь.

1624. С. И. Бревновъ — въ Алексевскій Углицкій монастырь — жеребій деревни Кокаевой, Городского стана.

1627. П. С. Рындинт. — туда же жеребій той же деревни. 1627—28. Е. С. Болотвинъ — въ тоть же монастырь сельцо Наумово Городского стана и пустошь въ Рожаловскомъ стану.

1645. Ал. Заломова — въ тотъ же монастырь 9 вотчинныхъ пустошей въ Рожаловскомъ стану¹).

Изъ многочисленныхъ случаевъ дачи земель въ Ростовскомъ увздв можно упомянуть о любопытной дачв престыянъ дворцоваго села Вощажникова, которые, "посовътовавъ межъ себя", дали въ мъстную церковь "государево жалованье" — оброчную пустошь²). Въ Бъжецкомъ увздв встрвчаются въ 1614—1633 гг. довольно крупныя дачи семействъ Клевустовыхъ и Скобъевыхъ³). Словомъ, дълали вклады всв и вездъ.

Возвратимся еще разъ къ отношенію царской семьи и правительственныхъ сферъ къ занимающему насъ вопросу. Очень характерными являются для сужденія объ этомъ два факта, которые я решаюсь привести здесь. Въ 1628 г. правительство частью въ фискальныхъ видахъ, частью въ заботв о хозяйственной эксплоатаціи запуствиших земель разрашило продажу порозжихъ земель въ вотчины 4). Великая инока Мароа Ивановна, мать государя, пользуясь, повидимому, именно этимъ закономъ, пріобрала въ 1630 г. пустыя земли Углицкаго уазда и пожертвовала ихъ въ тамошній Богоявленскій монастырь 3). Въ мартъ 1627 г. троицкій стряпчій искаль въ Москв'в на путномъ ключникъ Никифоръ Грековъ по слъдующему дълу: "вотчина во Тверскомъ увздв на рвкв на Кавв по даной... Григорья, прозвище Второго, Аванасьева сына Краснова (тестя Н. Грекова), льта 7081 по даной его написана... въ домъ Живоначальной Троицы и великимъ чудотворцамъ Сергію и Никону... а тою ему вотчиною владети по свой животь, а после его живота

¹⁾ Шумаковъ, Углицкіе акты. Чт. О. И. и Др., Р. 1899, кн. 1.

²⁾ А. М. Ю., Г. К. Э. по Ростову, № 10663/126.

в) Шумаковъ, Бъжецкіе акты. Чт. О. И. п Др. Р. 1899, № 3.

⁴⁾ Ук. кн. пом. приказа, изд. Сторожевымъ, № 89, стран. 80.

 ^в) Писд. кв. Углицк. у., страв. 228. Врем. Демид. Лицея, т. 41—46.

владети сыну его Өедору, а после сына его Өедорова живота та вотчина взять въ домъ Живоначальные Троицы. А въ прошломъ во 128 году, отходя сего света, ту отца своего вотчину умершій Өедоръ Красной написаль въ духовной сестрів своей родной со всеми угодым мимо вкладной отца своего и утаяся троицкихъ властей, не дъломъ"... "Государи (царь и патріархъ)... слушавъ даной Оедорова отца и духовной умершаго сына его, пожаловали... ту вотчину взявъ у Өедоотдать въ Троицкій Сергіевъ ровы сестры, вельли настырь". Но любопытиве всего то, что на этомъ дело не остановилось; на него грамотой изъ Москвы было обращено вниманіе писцовъ: "а вы какъ до тое вотчины допишитеся и вы бы... (ее) написали въ книги за Троицкимъ монастыремъ, а Микифору Грекову тою вотчиною владъти не велъли" 1). Такимъ образомъ, правительство силою приводило въ исполненіе завъщаніе, составленное въ пользу монастыря: не будь оно проникнуто въ то время стремленіемъ действовать въ пользу церкви, было бы легко найти предлогъ для удержанія вотчинъ въ служилыхъ рукахъ, несмотря даже на то, что завъщаніе Григорія Краснаго было составлено до постановленія 1581 г.

Въ общемъ, можно признать, что въ правление перваго царя новой династіи земли, какъ и ранве, до 1581 г., безпрепятственно переходили во владение духовенства, потому что это соотвътствовало взглядамъ тогдашняго общества и симпатіямъ правящихъ круговъ. Лишь понемногу вновь укръплялось противоположное мивніе. Можно, кажется, высказать догадку, частичное подтверждение которой читатель найдеть въ вышеприведенномъ спискъ Углицкихъ дачъ первой половины въка, что количество дачъ въ 10-20-хъ годахъ было значительно больше чъмъ въ 30-хъ и 40-хъ. Взглядъ общества на дачу земли въ монастыри измѣняется. Здѣсь мы встрѣчаемся съ довольно редкимъ въ Московскій періодъ русской исторіи явленіемъ, когда сила общественнаго мизнія постепенно подчиняеть себ'в правящіе кружки и изм'вняеть направленіе политики, которой держится правительство въ въ томъ или другомъ вопросв. Какъ известно, Уложение вновь подтвердило соборный приговоръ 1581 года, и вмъстъ съ тъмъ распространило силу болъе ранняго приговора 1551 г., ограничивавшаго право покупки земли монасты-

¹) А. М. Ю., Г. К. Э. по Твери, 12620/127: дача Краснова отъ 1573 все-таки противоръчила соборному приговору 1573, запрещавшему дачу земель по духовной въ монастыри, за которыми много вотчинъ.

рями путемъ запрещенія монастырямъ, патріарху и епископамъ пріобрѣтать земли вакимъ бы то ни было образомъ¹). И постановленія эти были изданы по единодушному челобитію, составленному на соборѣ и поданному царю "всѣми выборными людьми отъ всея земли", ходатайствовавшими даже, чтобы всѣ земли, успѣвшія перейти во владѣніе духовенства съ 1581 г., были отобраны и розданы "по разбору служилымъ людямъ безпомѣстнымъ и пустопомѣстнымъ и мелкопомѣстнымъ дѣтямъ боярскимъ"²): быстрое увеличеніе служилаго и тяглаго населеній сдѣлало свое дѣло — свободныхъ угодій стаповилось все меньше; земля дорожала.

А между темъ, царь Алексей еще 3 года спустя писалъ своему другу Никону, что патріархъ Іосифъ передъ смертію дхотълъ купить себъ вотчину и дать по себъ въ соборъ и передъ смертію дни за два торговаль, а Богь не изволиль, а я купить безъ его именного приказу не смелъ" в). И поздне царь допускаль покупку темъ же Никономъ огромнаго количества земли для основанных имъ Воскресенскаго, Иверскаго и Крестнаго монастырей 1). Надо было пройти еще нъсколькимъ тодамъ тяжелаго финансоваго напряженія, вызваннаго войнами, янужно было, можетъ-быть, паденіе вліянія всесильнаго одно время Никона, чтобъ воззрвнія высшихъ правящихъ сферъ Москвы съ царемъ Алексвемъ во главъ на переходъ недвижимыхъ имъній въ духовныя учрежденія измънились въ духъ мивній, высказанных на соборв 1648-49 гг. Это приводить насъ уже ко времени разрыва царя съ Никономъ и удаленія последняго изъ Москвы 5), къ эпохе, когда иностранный наблюдатель могъ сказать, что "хотя царь ревностно покровительствуеть религіи, тімь не меніе не позволяеть онь ныні :передавать имвнія церквамъ «6).

И поздиве было издано ивсколько указовъ, касавшихся ограниченія права духовныхъ учрежденій владівть недвижимостью 7).

¹⁾ ys. XVII, ct. 42.

²⁾ A. A. O. IV, No 278.

^{*)} A. A. Ə. IV, № 57, III.

⁴⁾ Коллинз, (1659—1660 гг.) "Р. Въстникъ" 1841, № 7.

⁵) II. C. 3., I, No 507, II, No 699.

⁶⁾ Подробное изложеніе того, какъ пріобрѣтались земли для этихъ монастырей см. у *Архим. Леонида*, Ист. Воскресенскаго Новоіерусалимскаго монастыря. Чт. О. И. м. Др. Р. 1874, № 3, 1875, № 3.

⁷⁾ Напр. указъ 1673 г. о запрещени давать въ монастыри порозжія земли. Максимовичь, Указатель законовь, II, стран. 60.

Отмътимъ, хотя и не относящійся къ изслъдуемому Замосковному краю, но очень характерный указъ 1 марта 1672 г., подтвержденный въ 1677 г., которымъ отмънялись тарханныя грамоты на низовые насадные промыслы, "потому что тарханщики провозятъ многіе товары сверхъ жалованныхъ грамотъ" 1). Въ 1701 г. понадобилось новое подтвержденіе запрещенія духовнымъ учрежденіямъ пріобрътать земли покупкой, дополненное запрещеніемъ права духовенства мъняться землями съ служилыми людьми. "Великій государь указалъ: къ домовымъ патріаршимъ вотчинамъ помъстныхъ и вотчинныхъ земель не покупать и въ монастыряхъ властямъ съ помъщики и съ вотчинники жилыми и пустыми землями до его величества государя указу не мъняться и въ помъстномъ приказъ мънъ не росписывать " 2).

Приведенные указы свидътельствуютъ, во-первыхъ, о продолжавшихся со стороны духовенства злоупотребленіяхъ, во-вторыхъ, о продолжавшихся нарушеніяхъ постановленій Соборнаго Уложенія и, наконецъ, о существованіи невыгодной для государства мѣны землею между духовными учрежденіями и служилыми людьми. Законодательство и здѣсь очень хорошо отражаетъ дѣйствительное теченіе жизни. Было бы ошибочно думать, что постановленіе 1649 г. о переходѣ земель въ монастыри и церкви путемъ вклада или покупки, хотя и изданное подъ прямымъ воздѣйствіемъ общественнаго мнѣнія, могло радикально пресѣчь явленіе, успѣвшее пустить глубокіе корни въ русской жизни. И послѣ Уложенія бывали случаи земельныхъ вкладовъ въ духовныя учрежденія и покупки ими недвижимости.

Остановимся сначала на земельных в вкладах и приведем в несколько примъровъ, которые можно было бы счесть типическими. Почти лишь какъ исключение встръчаются во второй половичь XVII стольтия сравнительно крупные вклады въ болье центральных в увздахъ Замосковья, въ родъ, напр., того, какой сдълала въ 1658—59 гг. въ Бълогостицкий Ростовский монастырь вдова княгиня Сицкая, пожертвовавшая деревню съ довольно значительными пахотными и другими угодьями 3). Земельные вклады въ ближайшихъ къ столицъ увздахъ обыкновенно менъе значительны: даются не селения, а чаще

¹⁾ Горчаковъ, Монастырскій приказъ, стран. 88—101, (Спб. 1868).

²⁾ II. C. 3., III, № 1839.

[&]quot;) А. М. Ю., п. к. 839, лл. 256-259.

пустопи: примъромъ можеть служить дача гостемъ М. Гурьевымъ пустошей Макарцева и Краснаго борка, находившихся Радонежскомъ станъ Московскаго убада, въ Троицкій монастырь "вкладу по себв и по родителехъ своихъ", относящаяся въ 1667-68 гг. 1). Повидимому, вообще ближе въ центру земельные вклады въ монастыри дёлаются все р'вже и ръже — ихъ число довольно быстро падаеть. Долве и упорнъе держится этотъ благочестивый обычай по направленію къ свверу и сверо-востоку отъ Москвы, ближе къ темъ областямъ, которыя въ русской исторіи очень долго, отчасти и до нашего времени, остаются хранилищемъ древнихъ привычекъ и обычаевъ 2). Но и здесь изменяется сравнительно съ прежнимъ самый характеръ вкладовъ: и здесь вклады становятся белие, мельче: мъсто деревни и здъсь почти всегда заступаеть пустощь: воть, напр., типичный случай для Костромского увзда, гдв за это время еще можно насчитать не мало случаевъ земельныхъ вкладовъ въ монастыри: Алексей Захаровъ въ 1672-73 гг. даеть "Ивана Предотечи и чудотворца Иякова Железно-боровскаго монастыря игумену Доровею съ братіею... государева жалованья, а своей помпьстной земли въ Костромскомъ увзяв въ Буегородской осаль, въ Шачебольскомъ стану 2 доли пустоши Зефлейцына съ пашнею и съ люсы и съ сфиными покосы и со всеми угоды въ векъ безповоротно ^{« 3}). Такого же, большею частью, характера вклады и въ другихъ уёздахъ. Въ Углицкомъ уёзде Я. Н. Нововщеновъ даеть въ 1686 году Дивногорской пустыни (въ Воронежскомъ краф) свою опять-таки помпьстную пустощь, 25 четей въ полъ пахотной земли съ съновосомъ и лъсомъ "за свое здравіе и по своихъ родителехъ" 1). Въ Пошехонскомъ увздв въ 1690 г. въ Корнильевъ монастырь было отказано въ волости Углецъ Константиновскомъ пустое помъстье А. О. Малыгина, "жеребей въ селъ Воздвиженскомъ, а въ немъ 3 мъста дворовыя, да ²/з пустоши Алешкова, да ²/з пустоши Рагозина, а въ нихъ пашни 55 четей въ полъ, а въ дву потому жъ 45). Въ Вологодскомъ увздв въ 1697 г. было отказано "въ Софейскую

¹⁾ A. M. Ю., п. к. 275, л. 230.

²⁾ Въ свверный край въ 1651 г. пришлось посылать особое напоминание и разъяснение касательно запрещения монастырямъ принимать земельные вклады. Доп. къ А.И., III, № 88.

в) А. М. Ю., Г. К. Э. по Костр., № 5312/345.

⁴⁾ Шумаковъ Углицкіе акты, О. И. и Др. Р. 1899, № 1.

з) А. М. Ю., Г. К. Э. по Пошехонью, № 9785/107.

домовую вотчину преосвященнаго Гавріила, архіспископа Вологодскаго и Білозерскаго, въ Ласковской волости Иваново помъстье Иванова сына Бехтьева, половина деревни Галкинабезъ жеребья, да 4-я доля пустоши Вешнина да жеребей пустоши Нерядкова, а въ нихъ пашни 36 четвертей безъ полуосмины въ полъ 1... Приведенные примъры взяты изъ довольно значительнаго, въ общемъ, количества земельныхъ вкладовъвъ съвернымъ увздахъ, потому что представляють вс типичныя особенности эпохи: вклады мелки, часто состоять изъпустыхъ земель, и, что особенно характерно, на ряду съ пожертвованіемъ вотчинныхъ земель все чаще и чаще встръчаются вклады помъстныхъ земель.

Очень характерно сопоставить съ такимъ измельчаніемъ земельныхъ вкладовъ въ духовныя учрежденія раздачу монастырямъ и архіерейскимъ канедрамъ земель дворцовыхъ, непрекращавшуюся до самаго конца стольтія. Очевидно, и теперьгосудари не считали себя связанными теми законодательными постановленіями, которыя такъ настойчиво проводились въ этовремя при поддержке лучшей части общества.

Что касается пріобретенія монастырями земли покупкою. то не видно, чтобъ въ это время оно происходило чаще, чъмъранъе; время, когда земли притекали въ монастыри безденежноили почти безденежно, за долги, было еще очень близко, а земельныя владенія достаточно велики, чтобы не вызыватьнеобходимость увеличивать ихъ путемъ покупки. Резкимъ исключеніемъ изъ такого общаго порядка вещей является покупкапатріархомъ Никономъ обширныхъ вотчинъ для вновь созидавшихся имъ монастырей. Пріобретеніе земель для этихъ обителей совершалось въ 1652-1657 гг. не только съ разръшенія, но и при содъйствіи царя Алексъя²). Такимъ образомъ, и въ вопросв о правъ покупки земель монастырями тишайшій царь, находившійся въ это время своего царствованів подъ сильнымъ вліяніемъ Никона, шелъ въ разрезъ тому, что признавалось желательнымъ для наиболее просвещенной части его подланныхъ.

Какъ бы то ни было, подводя итоги тому, что сказано сейчасъ о земельныхъ вкладахъ въ церкви, монастыри и архіерей-

¹) А. М. Ю., Г. К. Э. по Вологав, № 3198/627.

²) О покупкъ имъній для патріаршей канедры см. Горчакова, О вемельныхъ владъніяхъ митрополитовъ, стран. 336—37. Случаи, перечисленные тамъ, показываютъ, что покупки были незначительны.

скія канедры, слідуеть признать, что во вторую половину віжа эти вклады сильно уменьшились сравнительно со временемъ правленія Михаила Оеодоровича. Притокъ иміній въ руки духовенства уменьшался, и этого уменьшенія нельзя было не замітить. Какъ же относилось къ этому наиболіве заинтересованная сторона, т.-е. само духовенство?

Объ отношеніи представителей русской церкви къ законодательству, ограничивавшему право пріобретенія духовными учрежденіями недвижимыхъ имуществъ, можно судить по взглядамъ двухъ лицъ, пользовавшихся въ XVII столетіи большимъ вліяніемъ, простиравшимся далеко за предёлы чисто церковныхъ отношеній. Я говорю, конечно, о патріархахъ Филареть и Никонъ. Оба они ревностно отстаивали интересы церкви; оба, насколько могли, противились ограниченію права духовенства владеть землею. При Филарете были внесены смягченія въ законъ 1581 г. и широко практиковались вклады служилыми и дворцовыми землями. Отношение Никона къ постановлению Уложенія, которое онъ называль проклятой книгой 1), изв'єстно; его дъятельность по созиданію новыхъ монастырей и по снабженію ихъ вотчинами достаточно говорить за себя. Для характеристики практического отношенія русского духовенства къ занимающему насъ вопросу приведемъ несколько чертъ изъ трехъ земельныхъ процессовъ, въ одномъ изъ которыхъ монастырь является ответчикомъ, а въ двухъ — истцомъ. Одинъ начался еще до смуты, другой относится ко времени патріарха Филарета, последній — ко времени Никона; въ двухъ последнихъ дълахъ патріархи принимали дъятельное личное участіе, такъ что, давая представление объ отношении къ делу церковныхъ властей вообще, эти процессы яснее покажуть и воззренія видивищихъ представителей русской церкви въ XVII стольтіи²).

Во время переписи троицкихъ вотчинъ 1592—1594 гг., предпринятой, какъ можно думать, для провърки правъ монастыря на принадлежавшія ему земли, въ связи съ закономъ 1581 г.) и приведшей къ отписанію на государя довольно большого количества земель въ Боховъ стану Московскаго у., было въ числъ другихъ взято въ казну сельцо Власьево, "что



¹⁾ Платоновъ, Статьи по русской исторіи, стран. 256.

²) Интересныя данныя, характеризующія воззрѣнія монастырей по данному вопросу, почерпнутыя изъ рукописи Троицкой Лавры "О новоявленныхъ чудесахъпреподобнаго Сергія" и др. лаврскихъ сборниковъ, можно найти у *Горскаго*, Историческое описаніе Троицко-Сергіевой Лавры. Чт. О. И. и Др. Р. 1878, № 4.

было прежде за подъячимъ за Смирнымъ Ильинымъ, а въ приправочныхъ книгахъ (1586 г.) то сельцо за Троицкимъ монастыремъ не написано, а положилъ на то сельцо Троицкій старецъ Өеодоритъ Румянцовъ отпись вкладную изъ монастыря за келарскою печатью 94 году... а подъячей Смирной Ильинъ положиль на то сельцо Власьево купчую 94 же году, а купили то сельцо у того же старца Осодорита Румянцова, и у купчей рука Өеодоритова, а далъ за него 90 рублей да пополнка конь рыжъ "1). Сельцо отписано впредь до выясненія, кто действительный собственникъ именія, въ одно и то же время проданнаго старцемъ Өеодоритомъ подъячему и отданнаго монастырю. Несмотря на то, что, такимъ образомъ, былъ скомпрометированъ членъ троицкой братіи, монастырь и тридцать лътъ спустя все еще ведетъ процессъ о возвращении ему сельца Власьева, хотя оно изъ отписанныхъ на государя уже успъло быть пожаловано въ вотчину князю Прозоровскому²). Окончаніе діла, къ сожалінію, не извістно.

Въ 1619 году патріархъ Филареть по челобитію дворянина Рохманина Сурвоцкаго на игумена домового патріаршаго Боголюбова монастыря, близъ Владимира, разбиралъ дъло о насильномъ завладении властями этого монастыря, при помощи "сильнаго человъка" Андрея Щелкалова, старинною вотчиною Сурвоцкихъ, селомъ Сурвоцкимъ Боголюбовскаго Это дело, решенное отчасти въ пользу истца, которому была возвращена 1/2 вотчины съ обязательствомъ уплатить монастырю выкупъ по полтинъ за четверть, согласно только что изданнымъ по этому предмету указамъ 1), открываетъ интересную бытовую картину: подлоги благочестивыхъ старцевъ, утайку документовъ и т. п., а также пріемы сильныхъ людей тогдашняго времени: Щелкаловъ, напр., "вымучилъ" безденежную купчую у Сурвоцкихъ, "стакався съ Боголюбовскими старцы", и обиженные "на Ондрея суда не добились, потому что онъ человъкъ былъ сильный".

Другое дёло относится къ 1649—1654 гг. ⁵). Нёкто Л. Воронцовъ-Вельяминовъ, умирая, отказалъ свою вотчину, село

¹⁾ Писп. кв. М. Г., І, 1; 65.

²⁾ А. М. Ю., п. к. 685, л. 770.

³⁾ Өедөтөвъ-Чеховскій, Акты гр. расправы I, Ж, 96.

⁴⁾ Ук. к. пом. приказа, изд. Сторожевымъ, прил. 4, стран. 161-162.

⁵⁾ Өедөтөвг-Чеховскій, Акты гр. рас., II, № 122.

Өедоскино въ Манатьинъ стану Московскаго увада властямъ Московскаго Богоявленскаго монастыря. Жертвователь очень тщательно оформилъ свою волю и въ духовной своей назначиль даже и цену, по которой его вотчина должна была быть выкуплена родственниками. Последніе не замедлили вступиться въ дъло, не оспаривая, повидимому, и назначенной цъны въ 100 рублей. Однако, полюбовно д'вло не было решено, и несколько времени спустя Андрей, Василій, Иванъ и Алекстій Воронцовы-Вельяминовы подали царю челобитную, въ которой рисовали дело следующимъ образомъ: "игуменъ съ братіею и стряпчіе, себв не проча, тое нашу вотчинку разоряють и крестьянъ выдають и пустоши въ иной родъ отдають, а та наша вотчинка разорилась до основанія. А по твоему, государь, указу такія наши родственныя вотчинки въ монастырь не крвпки, и въ родъ ихъ на выкупъ по твоему, государь, указу и по Уложенію отдають, а игумень съ братьею намъ той нашей вотчинки на выкупъ не отдаютъ". Дъло разбиралось въ 1649 — 1650 гг. въ приказ Вольшого Дворца бояриномъ княземъ А. М. Львовымъ и дьякомъ М. Чирковымъ, и было решено въ пользу истцовъ Вельяминовыхъ, при чемъ съ нихъ взысканы были и выкупныя деньги въ полномъ размъръ. Однако, такимъ ръшениемъ остались недовольны монастырскія власти и въ 1652—1653 гг., уже при всесильномъ въ это время патріархъ Никонъ, вновь возобновили дъло, утверждая въ своей челобитной, что сельцо Оедоскипо "отнято у нихъ въ прошломъ во 158 году невъдомо почему". На этотъ разъ дъло было разобрано самимъ патріархомъ, который и постановиль следующій приговорь: "по правиламь святыхь апостоль и св. отець вотчину отдать въ Богоявленскій монастырь, а Вельяминовымъ дать 100 рублей, а строение переписать, что вновь построено, а переписавъ оценить да заплатить". Очень интересны тв законоположенія, на которыхъ основывался патріархъ въ своемъ решеніи. Это, во-первыхъ, правило Халкидонскаго вселенскаго собора: "монастырь съ волею епископа поставленъ, да пребываетъ непретворенъ и яже суть въ нему имънія, да будутъ неотъемлема" (гл. 13, пр. 24); во-вторыхъ законъ Юстиніана ("новыхъ заповъдей Юстиніана царя", гл. 4): "Аще же яве или не яве имени церковному или честному дому скончавыйся оставить, то единь честный домъ или церкви да возьметь не пріемля никоея же пакости. Честный же домъ есть епископія или монастырь". Далве — правило Закона градскаго: "хотяй внити въ монастырь, рекше пострищись, да завъщаеть о своемъ имъніи прежъ входа его въ монастырь все понеже вземлеть монастырь". Наконецъ, постановленіе Законника св. Апостолъ (гл. 22): "Аще киі мужъ или жена отдавше своя церкви или монастырю или за душу раздавше свояси, послъ же раскаявшеся о отданіи, восхощеть взяти ньчто отъ тъхъ, еще убо въ невъдъніи суть, запретятся ниже во умъ сіе принимати; аще ли въ разумъ и не повинуются, да отриновени будуть, якоже Ананія и Сапфира отъ апостола Петра, единемъ убо преданна церкви недвижима суть и не достоить двизати, зане писано есть и инде: аще отдасть село, нъсть господинъ селу".

Богоявленскій монастырь, недовольный приговоромъ, вполнъ согласнымъ съ только что утвержденнымъ Уложеніемъ, возобновляеть дёло, минуя свётскія учрежденія въ надеждё на патріарха, котораго воззрёнія на дёла церковныя были хорошо всёмъ изв'єстны. Никонъ р'єшаеть д'єло, совершенно чигнорируя все русское законодательство по вопросу о церковныхъ им'єніяхъ; читая его приговоръ, можно подумать, что д'єло происходить не въ Россіи, а въ Византіи.

Въ дълъ Вельяминовыхъ есть еще одна интересная подробность, дающая въру жалобъ вотчинниковъ на разореніе имънія монастыремъ, который въ 1650 г. не былъ увъренъ, что удержить сельцо Оедоскино въ своихъ рукахъ. Хозяйственное состояніе этого сельца въ моментъ перехода его по выкупу къ Вельяминовымъ и въ эпоху отнятія его у нихъ по вторичному приговору, послъ того какъ настоящіе хозяева успъли привести его въ нъкоторый порядокъ, представляетъ огромную разницу. которую можно видъть изъ слъдующаго нагляднаго сравненія:

N 1 1 1 1 1 2 1 2 1 2 1 2 1 1 1 1 1 1 1	-					
Итоги описанія села Өедоскина вз 1649—50 гг.	Итоги описанія того же села вз 1653—54 гг.					
Крестьянъ 8 дворовъ (въ нихъ 31 человъкъ); кромъ того, 7 сбъжали въ дворцовое село Тайнинское, а 2 вывезъкн. А. Д. Сицкій въ свою Владимирскую вотчину.	Дворъ вотчинниковъ, только что выстроенный, крестьянъ 9 дворовъ (вънихъ 37 чел.).					
Хлъба въ зернъ ржи 17 ½ четв.						
" " " obca 20 ½ "	и овса 118 четв.					
" " ячменя 10 "						
Посъяно озим. ржи 14 ¹ /2 четей.	Лошадей 24.					
Лошадей 19.	Коровъ и телятъ 35.					
Жеребятъ 2.	Овецъ 31.					

Коровъ			•		19.	Свиней 31.
Быковъ			•		3.	Кром'в того, Андрей Велья-
Телокъ		•	•		7.	миновъ, новый вотчинникъ,
Овецъ	•	•		•	2 0.	предприняль расчистку пу-
Свиней		•			4.	стошей.

Въ общемъ, за 4 года огромный хозяйственный прогрессъ, смънившій постепенное разореніе имънія, становившееся все замътнъе во время хозяйничанія въ немъ монастырскихъ властей.

Изложенные процессы показывають, какъ враждебно относилось духовенство къ попыткамъ ограничить его права по владению земельной собственностью, какъ цепко держалось оно за тв земли, которыя разъ перешли въ его руки. Но открыто нарушать законы или совершенно игнорировать ихъ могли только лица, подобныя "великому государю" патріарху Никону. Легче и удобиће было не нарушать закона и найти средство обойти его. Такое средство и было найдено въ формъ мены земель между служилыми людьми и духовными учрежде-Мѣна особенно развилась съ половины XVII вѣка, т.-е. какъ разъ съ того времени, когда усилилось въ правительствъ и въ обществъ стремление ограничить монастырское землевладение. О томъ, что это была за мена и каково было ея истинное значеніе, дадуть возможность судить следующіе примъры. Въ 1698 году подъячій патріаршаго казеннаго приказа В. Т. Дементьевъ променяль Троицкому монастырю свою вотчину Владимирскаго утада, Богаевскаго стана, сельцо Якушжово съ пустошами, на землю въ Бълозерскомъ увзяв 1). Мънялось сельцо на пустоши; кром'в того, въ Богаевскомъ стан'в было очень много вотчинъ Троицкаго монастыря, и мвна была еще потому выгодна для монастыря, что округляла его владенія. Типичнымъ прим'вромъ фактической дачи земли въ монастырь посредствомъ мёны въ северныхъ местностяхъ Замосковья можеть служить исторія перехода села Воздвиженскаго, въ волости Углецъ-Константиновъ Пошеконскаго увада, въ Введенскій Корнильевъ монастырь. Село находилось по жеребьямъ во владеніи несколькихъ княжень Шелешпанскихъ и А. О. Малыгина. Въ 1690 году княжна Фетинья Шелешпанская проміняла монастырю принадлежавшій ей въ качестві: прожиточного помпстья жеребій села и тянувшихъ къ нему



¹) А. М. Ю., Г. К. Э. по Владимиру № 2180/403.

пустошей, а также 3 вотчинныхъ свои пустоши, "а противъ того вымънила я, княжна Фетинья, у нихъ, игумена... съ братьею изъ монастырской земли въ Вологодскомъ утздт въ Обнорской волости въ пустоши Полежайкъ пашни 2 четверти съ осмипою, а будеть я, княжна Фетинья, противъ сей записи... хотя въ маломъ въ чемъ не устою и ему игумену... взять на мнъ, княжит Фетиньт, по сей записи за всякую выше писанную пеустойку 500 рублевъ денегъ"1). Одновременно съ этимъ А. О. Малыгинъ отдаетъ въ монастырь такой же свой помъстный жеребій села Воздвиженскаго, а другой жеребій, также помистный, въ размъръ 55 четей пашни въ полъ, кромъ лъса и стнокоса, мтияеть на три чети въ той же пустоши Полежайкъ на такихъ же условіяхъ, какъ княжна Шелешпанская 2). Девять леть спустя другія две владелицы частей села Воздвиженскаго, княжны Анисья и Марья Шелешпанскія, передали и свои помпьстныя и вотчинныя земли въ сель и пустошахъ, "а противъ того вымънили мы... у нихъ, архимандрита... съ братьею, изъ монастырской же ихъ домовой вотчины въ Бълозерскомъ увздв въ Заозерскомъ стану въ Кислемской волости изъ пустоши Гаврилковой, Буково тожъ, четвертные пашни четверть по конецъ поля, кром'в всякихъ угодій⁸). Не трудно видіть, что здёсь производится чисто фиктивная мёна. Нёсколько жеребьевъ села и пустошей, разм'вромъ не менве 200-250 четей пашни, кромъ другихъ угодій, переходять въ монастырь въ обмънъ на менъе чъмъ 10 четей. О мотивъ обмъна трудно сказать что-либо определенное, ко колоссальный размеръ неустойки, которую взяла на себя княжна Фетинья, указываеть какъ будто, что монастырь получилъ село Воздвиженское скорве всего за долги его владвльцевъ.

Любопытные случаи мёны встрёчаются и со стороны большихь боярь, въ особенности среди старыхъ родовъ, угасавшихъ въ концё XVII столётія. Въ 1691 году послёдняя княгиня Воротынская, "поступилась" или "промёнила въ домъ Пречистыя Богородицы и Московскихъ чудотворцевъ", т.-е., проще

¹) А. М. Ю., Г. К. Э. по Пошехонью № 9787/109.

²⁾ А. М. Ю., Г. К. Э., по Пошехонью №№ 9784/106 и 9785/107.

³⁾ А. М. Ю., Г. К. Э., по Пошехонью № 9812/134. Другіе примѣры мѣны аналогичнаго характера: 1699 г.—¹/2 четверика пашни въ обмѣнъ на деревню (Г. К. Э., по Вологаѣ № 3266/695); 1691 г.—сѣнокосу на 3 копны въ обмѣнъ на ¹/s частъ деревни (тамъ же, № 3056/485); 1688 г.— 1 четверть пашни въ обмѣнъ на 50 четвертей (тамъ же, № 3027/456).

говоря, патріарху, село Куркино Московскаго увзда, Горетова стана (15 дворовъ крест. и 2 бобыльскихъ съ населеніемъ мужского пола въ 151 человекъ). Мена была, вероятно, очень выгодна для патріарха, потому что княгинъ за эту міну патріархъ дизволиль послать во благословеніе образъ Пречистыя Богородицы Владимирскія, окладъ и вінецъ и слова чеканные, оплечко гладкое, что она боярыня княгиня Настасья Львовна поступилась ему своей вотчины "1). Несколько ранее во владъніи боярина кн. И. П. Пронскаго находилось село Ивойлово-Воскресенское въ Рузскомъ уезде. Въ 1674 г. онъ выменяль эту свою вотчину въ Спасо-Ярославскій монастырь на 2 монастырскія пустоши въ Переяславскомъ убздів, обязавшись при этомъ эти пустоши продать, а деньги отдать въ домъ Всемилостивъйшаго Спаса. "А покамъсть я тъхъ пустошей не продамъ и тъми пустошами владъти имъ Спасова монастыря властемъ съ братіею. А будетъ купцовъ на тв пустоши вскоръ не будеть и при себъ не продамъ, а Богъ по душу мою сошлеть, и мив приказать тв выменныя пустоши и после себя продать прикащикамъ своимъ, коимъ прикажу душу свою поминать, и тв деньги отдать въ Спасовъ же монастырь 2.

Здёсь уже совершенно ясенъ характеръ сдёлки: это лишь слегка замаскированное пожертвованіе имёнія въ монастырь; самая мёна здёсь вдвойнё фиктивна, ибо и за промённыя, ничтожныя по своему значенію, пустоши монастырь въ концё концовъ получаетъ деньги.

Въ только что приведенныхъ случаяхъ нѣтъ никакихъ основаній предполагать земельный вкладъ за долги; здѣсь, вѣроятнѣе всего, мы имѣемъ дѣло съ настоящимъ пожертвованіемъ, лишь по формѣ примѣнившимся къ условіямъ времени. Напротивъ, нижеслѣдующіе два примѣра мѣны имѣютъ, можетъ-быть, въ своемъ основаніи задолженность земли, подобно тому какъ мы уже видѣли это въ исторіи села Воздвиженскаго. По существу они близки къ исторіи имѣнія князя Пронскаго, хотя дѣло здѣсь и обставлено съ меньшей формальной строгостью. Мѣсто дѣйствія ихъ — крайній сѣверъ Замосковья, гдѣ, видимо, долѣе всего наблюдались и случаи прямыхъ пожертвованій. Въ 1666 году



Холмоюровы, Матеріалы по ист. церквей и сель. Загородская десятина, страница 19.

³⁾ Хоммогоровы, Матеріалы по ист. церквей и сель. Рузская десятина, страницы 64—67.

Н. Н. Патреввева променяла свое помьстье въ Вологодскомъ увзде архіепископу Вологодскому и Бълозерскому на такихъ условіяхъ: помінцица отдаеть сельцо безь врестьянъ и пустошь, всего 67 четей съ осминою пашни, и получаетъ взаменъ въ 3 различныхъ монастырскихъ пустошахъ, Грибовъ, Плетенковъ и Потановъ, 74 чети. Казалось бы мъна даже въ пользу Патрекъевой, однако на дълъ не совствъ такъ: при мъновной грамотт приложена другая ея запись следующаго содержанія: "се азъ вдова Настасья Микулаева дочь Богданова жена Матвевва сына Патревъева, отдала я преосвященному Симону, архіепископу Вологодскому и Вълозерскому государева жалованья, а своего помъстья... три доли пустоши Грибова безъ жеребья да на Лежскомъ Волоку пустощь Плетенково, да 3/8 пустощи Потапова подъ пашню и подъ повосъ и подъ свиный покосъ и льсь на подсыки сычь и пахать и бревенный и дровяной льсь ронить и къ себъ возить и всякими угодьи владъть его архіепископлимъ крестьянамъ, кому что на тъхъ пустошахъ годится, съ нынъшняго со 174 года, іюля съ 31 числа, да по 204 годъ по сентябрь м'всяцъ, впредь на 30 л'втъ. A денежной кортомы взяма я вдова Настасья за тъ свои за всъ пустощи на годъ по ияти рублевъ, а всего взяла изъ домовые его архіепискупли казны на всв на 30 леть "1). Что значать эти 30 лътъ кортомы, и что должно было произойти съ землей после этого срова, узнаемъ изъ аналогичнаго случая, имевшаго мъсто въ 1695 году. Мъновная грамота и кортомная запись, данныя вологжаниномъ О. Я. Кутлунинымъ строителю Рождественскаго Сямскаго монастыря на свое помпьстые, сопровождаются такимъ условіемъ: "а послів тіхь урочныхъ 30 лівть тою моею вышеписанною пашенною землею въ пустоши, что быль починовь роспашь Яковище, полуосминою, владеть въ тотъ Сямской монастырь строителямь и келарямь и брать в вычно по сей записи" 2).

Случаи мёны, подобные только что изложеннымь, едва ли могли казаться выгодными и желательными съ точки зрёнія тёхъ государственныхъ и общественныхъ теченій, какія обнаружились во второй половинё XVII столётія. Передача земли

¹⁾ *Шумаков*, Сотницы, грамоты и ваписи. Чт. О. И. и Др. Р. 1902, № 2, стран. 202—203, № XXIV. (Г. К. Э. по Вологдѣ, № 2842/271).

²) Шумаковъ, тамъ же. Чт. О. И. и Д. Р. 1902, № 2, стран. 217—220, № XXXIV и XXXV. (Г. К. Э. по Вологдъ, № 3122/551 и 3123/552).

въ духовныя учрежденія, скрывавшаяся подъ видомъ мѣны, должна была вызвать со стороны правительства попытки ограничить самую мѣну, и это дѣйствительно и случилось въ самомъ началѣ XVIII вѣка, когда послѣдовалъ уже извѣстный намъ указъ 11 марта 1701 г. 1).

Были и другіе способы обхода постановленія Уложенія о пріобрѣтеніи монастырями земельныхъ владѣній. Такъ, напримѣръ, встрѣчаются случаи, когда землевладѣлецъ поступается землею въ пользу монастыря какъ бы за крестьянъ, которыхъ даетъ ему монастырь или которые бѣжали къ нему изъ вотчинъ монастыря. Такого рода сдѣлки, соединенныя съ отдѣленіемъ личности крестьянина отъ земли, могли возникать, конечно, только къ концу столѣтія. Для примѣра, приведемъ одинъ фактъ подобнаго рода: въ 1688 г. бояринъ князь И. П. Барятинскій поступился Переяславскому Троице-Данилову монастырю цѣлымъ сельцомъ Внуковымъ за 9 человѣкъ бѣглыхъ крестьянъ; при этомъ, что очень характерно, князь оставался владѣльцемъ сельца до своей смерти, послѣ чего оно переходило въ монастырь "въ прокъ безъ выкупу"³).

Если мы теперь, ознакомившись съ различными способами обхода законовъ ограничивавшихъ права духовенства на владеніе землею, поставимъ вопросъ, восполняли ли подобные обходы убыль, которая замечалась во 2-й половине XVII в. въ прямыхъ земельных в пожертвованіях въ духовныя учрежденія, то отвътить, безъ сомнвнія, придется отрицательно. Явившееся вслідствіе сильнаго роста населенія въ странъ, сознаніе, что земельный капиталь дорожаеть, что необходимо для обезпеченія государственныхъ повинностей дворянъ и крестьянъ удерживать землю въ светскихъ рукахъ, твердо укоренилось въ русскомъ обществъ къ половинъ XVII столътія. Проникнувъ въ законодательство, оно подорвало старый обычай жертвовать земли въ монастыри. Коночно, сразу этоть обычай исчезнуть не могь, твиъ болве, что онъ часто находиль очень сильныхъ защитниковъ. Въ нъкоторыхъ случаяхъ его защищали и оправдывали и сами обстоятельства. Задолженность частнаго землевладенія продолжала существовать и въ XVII въкъ. Въ очень значительномъ количествъ случаевъ мъны земель, слишкомъ очевидная польза, извлекаемая монастыремъ оть этой сделки, объясняется

¹) II. C. 3., III, № 1839.

²) А. М. Ю., Г. К. Э. по Переяславлю, № 9409/685.

именно темъ, что менявшее лицо было, вероятнее всего, должникомъ обители. Это явствуеть и изъ приведенныхъ мною примъровъ. Возможно, что и самое возникновение и развитие мъны идругихъ болье или менье тонкихъ обходовъ закона 1649 г. слъдуетъ объяснять желаніемь со стороны монастырских властей и стряпчихъ оградить матеріальные интересы обители и обезпечить земельными участками возвращение денегъ, данныхъ обителью взаймы и не ожидаемыхъ къ уплате въ срокъ. И темъ не менее все случаи обхода или прямого нарушенія закона не могли дать и десятой доли того, что добровольно притекало къ духовенству въ XVI стольтіи. Конечно, не строгое выполненіе закона 1649 года, тормозило переходъ земли въ монастырь, ибо строгость въ исполненіи законовъ вообще была мало свойственна московскимъ порядкамъ; его останавливало новое теченіе общественной мысли, сложившееся подъ вліяніемъ измѣнившихся экономическихъ обстоятельствъ и приведшее къ энергическому подвержденію Уложеніемъ того, что было впервые точно формулировано еще въ эпоху Грознаго. Не мешало этому и то, что государи и дворцовые приказы до самаго конца изучаемаго времени не считали себя связанными никакими постановленіями по этому вопросу и не прекращали пожалованія дворцовыхъ земель патріарху, архіереямъ, монастырямъ и церквамъ. Переходъ служилыхъ земель во владение духовныхъ учреждений, бывшій долго больнымъ містомъ русскаго государственнаго и общественнаго организма, началъ рашительно сокращаться съ п ловины XVII стольтія.

Подробный разборъ вопроса о пріобрѣтеніи земель духовенствомъ, естественно, выдвигаетъ и обратный — объ отчужденіи духовенствомъ земель, ему принадлежавшихъ. Наблюдалось ли тъкое отчужденіе, и если да, то въ какой мѣрѣ? Только изслѣдовавъ это, мы въ состояніи будемъ отвѣтить на общій вопросъ о мобилизаціи землевладѣнія духовныхъ учрежденій.

Отчужденіе недвижимыхъ имѣній, принадлежавшихъ духовенству, могло совершиться принудительнымъ путемъ или же добровольно. Принудительное отчужденіе монастырскихъ и церковнычъ имѣній наблюдалось, главнымъ образомъ, въ двухъслучаяхъ: во-первыхъ, вслѣдствіе отписки на государя, во-вторыхъ, вслѣдствіе выкупа земли родственниками лица, пожертвовавшаго имѣніе въ монастырь. Извѣстно, что въ концѣ XVI вѣка, въ 1593—94 гг., была произведена довольно значательная отписка на государя въ имѣніяхъ, принадлежавшихъ

Троице-Сергіеву монастырю. Эта отписка, стоявшая, повидимому, въ связи съ закономъ 1581 г., распространялась, однако только на такія селенія и пустоши, принадлежность которыхъ монастырю оказывалась спорной.

Впрочемъ Троицкія книги 1592—94 гг. касаются земельныхъ дъль только одной обители; кромъ того, не всъ онъ сообщаютъ объ отпискъ земель; наконецъ, многія имънія отписывались лишь условно; если только владъльческія права монастыря ими подтверждались, земли были возвращаемы¹).

Воть и все, что можно сказать объ отпискъ монастырскихъ земель въ концъ XVI стольтія. Только что приведенный случай отписки долженъ считаться наиболе значительнымъ изъ всехъ намъ известныхъ. Въ XVII веке отписка земель духовенства на государя практиковалась очень редко и только въ особыхъ случаяхъ. Такъ, напр., были отписаны во время процесса Никона некоторыя вотчины основаннаго имъ Иверскаго монастыря: крестьянамъ сельца Щапова Клинскаго увзда было предписано: "впредь до указу оброки въ монастырь не платить и издълья не дълать впредь до указу"; однако, въ 1668 г. сельцо Щапово было вновь возвращено Иверскому монастырю²). Далее, наблюдаются несколько случаевъ отписки на государя, сопряженной съ мъною земли; но здъсь, строго говоря, настоящаго отчужденія и не было, потому что духовный вотчинникъ вознаграждался изъ дворцовыхъ земель. Примфромъ, сюда относящимся, можеть служить дача патріарху дворцовой Карашсчой волости Ростовскаго увзда, въ обменъ на отписанный во дворецъ гор. Алексинъ3). Только уже въ самомъ концѣ изучаемаго періода времени можно найти имінія, принадлежавшія когда-то монастырямъ, взятыя на государя и уже переданныя во гладъніе свътскихъ лицъ: такъ, напр., Меншиковъ въ 1701 г. въадълъ въ Серпуховскомъ увздъ половиною села Кузьминскаго, бывшей вотчиной Серпуховского Высоцкаго монастыря 4). Нфсколько лъть спустя находимъ во владъніи боярина И. А. Мусина-Пушкина прежнюю вотчину Спасо-Евфимьева монастыря въ Московскомъ увздв⁵). Изложенное показываеть, насколько редки

О томъ, каковы были размѣры этой отписки въ Московскомъ, по крайней мѣрѣ, уѣздѣ, см. выше, стр. 14.

²⁾ А. М. Ю., Г. К. Э. по Клину, № 5684/53; п. к. 191, л. 326.

³) А. М. Ю., Г. К. Э. по Ростову № 10675/138; п. к. 843, лл. 1—77.

⁴⁾ А. М. Им. Дв., Моск. отд., оп. 38/648, д. № 6, л. 18.

Холмогороем, Матеріалы о церквахъ и селахъ, Радонежская десятина, страв. 51.

были до самаго конца XVII стольтія случаи принудительнаго отчужденія государственной властью недвижимых иміній духовенства въ Замосковных убздахъ. Что касается выкупа вотчинъ родственниками жертвователей, то все указываеть на то, что подобные факты были довольно обыденнымъ явленіемъ въ изучаемое время. Но, принимая во вниманіе законодательство по этому вопросу, допускавшее въ принципъ пожертвованіе не самаго имінія, а только его денежной стоимости, мы не имітемъ діла съ настоящимъ отчужденіемъ; едва ли слівдуетъ считать земли, временно, до осуществленія выкупа, находившіяся во владініи монастырскихъ властей, собственностью обители: оніт становились таковою лишь въ томъ случать, если земли по той или другой причинт давались "впрокъ безъ выкупу", или же если истекалъ срокъ, въ который родственники могли произвести выкупъ.

Мъна землею могла возникать также и по иниціативъ духовнаго учрежденія. Мы видели выше, каковъ бываль обыкновенно характеръ подобной мъны духовнаго учрежденія съ частными землевладельцами: она всегда почти клонилась къ явной выгодъ монастыря, который при этомъ, во всякомъ случать, никогда не несъ убытковъ. О полюбовной мънъ духовнаго учрежденія съ Большимъ Дворцомъ, явленіи, не особенно частомъ, можеть дать понятіе исторія Звенигородсела Дмитріевскаго — Гузвева. Это село, принадлежавшее издавна Троице-Сергіеву монастырю и совершенно запустъвшее въ смуту, было въ 1627 году, по челобитью властей Троицкаго монастыря, приписано къ порозжимъ землямъ дворцоваго села Козина въ обмѣнъ на дворцовую лѣсную пустошь Юрьево-Польскаго увзда; власти хотвли получить эту пустошь для обезпеченія лівсомъ крестьянь ихъ тамошней вотчины. Въ 1631 году село Дмитріевское съ пустошами отдано изъ дворца патріарху Филарету "въ домъ Пресвятыя Богородицы и всея Россіи чудотворцевъ". Въ 1654 г. оно вновь отшисано къ дворцовымъ селамъ; въ 1677 г. дано въ вотчину боярину, ки. Ю. А. Долгорукову; пять л'ять спустя, въ 1682 г., вновь перешло во дворецъ и, наконецъ, въ 1684 г. въ третій разъ перешло во владаніе духовенства, — опять отдано патріарху Іоакиму "въ домъ Пресвятой Богородицы" 1). Въ общемъ, и здъсь, при

¹⁾ А. М. Ю., п. к. 258, дл. 201—219. Г. К. Э. по Звенигороду, №№ 4767/93, 4769/95, 4771/99.

всъхъ переходахъ отъ однихъ владъльцевъ къ другимъ, интересы духовенства не пострадали пи разу.

Остается познакомиться съ добровольнымъ отчуждениемъ недвижимыхъ имуществъ духовенства путемъ продажи. И это следуеть, кажется, отнести въ числу редкихъ явленій. Мит удалось отметить лишь очень ограниченное число фактовъ, которые могли бы здесь служить примерами. Въ виду малочисленности, перечислю ихъ всв. Писцы 20-хъ головъ нашли въ Заръцкой части Московскаго убзда прежнюю вотчину Троицкаго монастыря, проданную свътскому лицу: "за окольничимъ за кн. А. М. Львовымъ, что онъ купилъ изъ Троицкаго Сергіева монастыря, сельцо Пахрино на р. Пахрѣ "1). Въ Кашинскомъ убздъ зарегистрирована была "за костромитиномъ за Долматомъ Семеновымъ Бъшенцовымъ купленая вотчина, что купиль онъ тое вотчину въ Дмитровскомъ монастыръ, что въ Кашинъ", половина села Лобкова, и 21/2 пустоши, всего 44 1/2 чети въ полъ пашни, на которыхъ въ моменть описанія былъ 1 дворъ вотчинника и 1 дворъ людской²). Деревня Ожогова, Звенигородскаго увзда, дана была царемъ Оедоромъ Ивановичемъ Николо-Гостунскому собору "по дядъ" его, князъ Юріи Ивановичь. Въ 1616 г. оно уже принадлежало князю Шаховскому³). Воть и всв случаи отчужденія земельныхъ владъній духовенства, которые можно счесть добровольными и за которыми нътъ прямого основанія предполагать выкупа или мъны.

Сводя вмъстъ все то, что выше высказано объ отчуждении земельныхъ владъній русскаго духовенства, нельзя не притти къ выводу, что отчужденіе производилось очень ръдко, и этимъ путемъ духовенство почти не теряло земель. Земля, которая перешла во владъніе архіерейской канедры, монастыря или церковнаго причта, почти никогда уже не выходила изъ ихъ рукъ.

До сихъ поръ мы говорили о земельныхъ владъніяхъ духовныхъ учрежденій, существовавшихъ въ теченіе всей изучаемой эпохи. Но нашъ обзоръ землевладънія духовенства былъ бы не полнымъ, если бы мы умолчали о тъхъ монастыряхъ, которые исчезали или возникали за это время въ Замосковномъ краъ.

Ограничивая изследование избранной областью, нельзя встретить особенных в затруднений въ этомъ вопросе. Какъ ни противоречить древнему русскому благочестию самый фактъ исчезно-

¹⁾ А. М. Ю., п. к. 9807, л. 139.

²) A. M. Ю., π. κ. 173a, π. 646.

³⁾ А. М. Ю., Г. К. Э. по Звенигороду, № 4813/139.

венія обители, однако приходится наблюдать и такіе факты. Монастыри, конечно, маленькіе, захудалые, исчезали еще и досмуты. Такъ, напр., кажется, въ самомъ концъ XVI въка прекратилъ свое существование маленький монастырь въ Ростовскомъ увздв; въ писцовой книгв 1620-хъ годовъ читаемъ: "за ростовцемъ, сыномъ боярскимъ за Савою Кроминымъ, что быль прежь сего монастырь Рождества Пречистые Богородицы на ръкъ на Сахтъ, и по сказкъ старожильцевъ тотъ монастырь и того монастыря вотчины запустёли лёть съ сорокъ и при царъ Борисъ... отданы были въ помъстье" 1). Такимъ же образомъ, въ Дмитровскомъ убздв исчезли 2 маленькихъ монастыря: Спасскій на Хомиловцъ и Троицкій на Березовцъ, отъ которыхъ сохранялись только погосты²). Особенно замътно исчезновеніе маленькихъ монастырьковъ во время смуты. Полъ Москвой въ это время запустель и исчезъ навсегда одинъ изъ женскихъ монастырей, расположенныхъ близъ Троице-Сергіевой обители, въ которомъ долго жила неудачная королева ливонская Марія Владимировна: "да на троецкой земль быль монастырь Богородицкій подъ Сосеньемъ на ръчкъ на Торгошъ... разоренъ отъ литовскихъ людей"3). Чаще всего извъстія о запуствишихъ обителяхъ попадаются въ западныхъ увздахъ Замосковнаго края. Въ Тверскомъ увздв въ такомъ состояніи оказываются монастырь на Видогожскомъ озеръ, Петровскій монастырь на Городиъ, Яминскій на Волгъ, Строганскій на Шошъ, Дудинъ на Шошъ и другіе⁴). Въ Старицкомъ увздъ писцы описали монастырь Опекаловъ, въ немъ... 2 церкви... развалились, стоять безь пенья, пусты, да 8 келей стоять пусты, развалились, да подъ монастыремъ слободка, а въ ней 6 дворовъ дътенышевы, пусты " 5)...

Въ описаніи волости Волги Ржевскаго увзда встрвчается извъстіе, что "въ Витожеткъ быль монастырекъ, а въ немъ была церковь св. вел. муч. Параскевы, отъ войны сожжена" в)...

¹⁾ А. М. Ю., п. к. 838, л. 644.

²⁾ А. М. Ю., п. к. 627, лл. 157, 195; п. к. 127, лл. 322 – 325.

^{*)} А. М. Ю., п. к. 258, л. 67 (доворъ 1616 г.); поздиће, въ 1624—25 г., Подсосевье — простое село, "что былъ монастырь". А. М. Ю., п. к. 260, л. 182.

⁴⁾ А. М. Ю., п. к. 871—876 (опис. 1627 г.). Зевринскій, Матеріалы для ист.-топ. изследованія о монастыряхь, ІІІ, № 1390, 1867 2243, 1424 (позднёе возобновлень и быль приписань къ Нової русалимскому-Воскресенскому), 1589.

⁵⁾ А. М. Ю., п. к. 862, л. 606; быль возобновлень въ 1653 г. въ качествъ приписного къ Іосифову. Зепринский, тамъ же, III, № 1852.

⁶⁾ А. М. Ю., п. к. 833, л. 219.

Сюда же следуеть отнести несколько особенных случаевь, когда духовный землевладелець исчезаль съ территоріи Московскаго государства, а его вотчины, оставшіяся на этой территоріи, переходили въ другія руки. Въ 20-хъ годахъ въ Московскомъ уезде существовала прежняя вотчина архіепископа Смоленскаго, "а ныне владеють Вас. да Оед. Смелковы" 1). Точно такъ же исчезъ изъ Московскаго государства Дорогобужскій Болдинъ монастырь: вотчина его въ Московскомъ уезде была передана Вяземскому Вознесенскому монастырю 2).

Куда же обращались земли исчезнувшихъ обителей? Отвътъ на это даетъ описаніе бывшихъ владіній Богородицкаго монастыря на Сахті, Смоленскаго архіепископа или Дорогобужскаго монастыря: оні переходили въ помістный земельный фондъ и отдавались въ помістья и вотчины или же передавались

другой обители.

Поздне, после смуты, едва ли можно найти случаи упраздненія обителей въ Замосковномъ крав. Для упорядоченія судьбы захудалыхъ монастырей практиковалась иная мера — обращеніе въ приписной къ большому монастырю, но при этомъ земельныя владенія такихъ обителей, все равно, оставались въ рукахъ духовенства, и потому для интересующаго насъ вопроса приписка монастырей не иметь значенія.

Если можно найти мало примъровъ исчезновенія монастырей въ Замосковномъ крат, то еще менте известій объ основаніи новыхъ. Золотое время возникновенія обителей въ центральныхъ областяхъ государства уже миновало. Подвижническое рвеніе, стремленіе найти уединеніе, увлекало людей уже далеко за предълы стариннаго русскаго государственнаго ядра; задерживающее вліяніе на постройку обителей оказывало и законодательство эпохи. Вследствіе этого возникновеніе новыхъ монастырей въ Замосковые следуеть считать исключительнымъ явленіемъ. Самыми врупными изъ такихъ исключеній были постройка Никономъ Воскресенскаго Новојерусалимскаго монастыря подъ Москвою и возникновеніе на дворцовыхъ земляхъ, до которыхъ, какъ мы видёли, фактически не касалось законодательство по монастырскому вопросу, Успенскаго монастыря въ Александровской слободъ; другихъ примъровъ можно привести очень немного: въ описаніи Ржевскаго увзда 20-хъ годовъ встрвчается

¹⁾ А. М. Ю., п. к. 9807, дл. 338 и 463.

²⁾ А. М. Ю., п. к. 9807, л. 155.

"Пелагенны пустыни девичій монастырь на Рогоже у озера Селигера сталь до прежнихъ писцовъ (по всей вероятности, въ самомъ начале XVII столетія), въ немъ 1 церковь и 3 кельи... старицы питаются государевымъ жалованіемъ, милостинными деньгами, а вотчины къ тому монастырю нетъ, а по государеву указу нынешняго 135 году велено написать къ монастырю земли отъ монастыря на все 4 стороны по полуверстви 1).

Въ Ростовской книгъ 1685 г. описана, не существовавшая ранъе, Акакіева пустыпя, въ которой писцы нашли каменную церковь, 5 келій и житницу "около пустыни огорожено заборомъ, а та пустыня построена на пустопи Задеберье"²). Воть и все, что находимъ въ хозяйственныхъ описаніяхъ того времени.

Ни исчезновеніе монастырей, ни появленіе новыхъ не изміняють, слідовательно, общей картины, представляемой въ это время землевладічнемъ духовныхъ учрежденій. Въ главныхъ чертахъ своихъ эта картина сводится къ слідующему.

Громадныя земельныя владенія архіерейских в канедръ, монастырей и накоторых в церквей, несмотря на попытки ограничить ихъ рость, замътныя еще въ XVI стольтіи, продолжають увеличиваться до половины XVII века. Затемъ, вследствие измененія экономическихъ условій, совершается переміна въ воззрвніяхъ общества на земельные вклады въ духовныя учрежденія, которая отражается и въ законодательствъ, начиная съ изв'єстныхъ постановленій Уложенія; она пріостанавливаеть до техъ поръ непрерывный рость недвижимых вимуществъ русскаго духовенства. Исключение составляеть отношение къ этому вопросу Большого Дворца, который не прекращаеть раздачи земель до самой эпохи преобразованій. Остановка роста земельныхъ владеній духовенства уравновешивается до известной степени тъмъ, что духовныя учрежденія чрезвычайно кръпко держатся за тв имвнія, которыя находятся въ ихъ рукахъ, и отчуждають ихъ лишь въ очень редкихъ случаяхъ. Землевладеніе духовныхъ учрежденій, достигнувъ во второй половинъ XVII въка своего высшаго развитія, сохраняется на этой высшей точкъ. Недвижимыя владънія русскаго духовенства громадны, и такъ какъ земля продолжаеть и въ XVII столетіи быть главнымъ нервомъ экономической жизни Московскаго царства, тоархіерейскія канедры и монастыри остаются и въ это время

¹⁾ А. М. Ю., п. к. 834, лл. 194-195.

²⁾ А. М. Ю., п. к. 839, л. 301.

крупнъйшими капиталистами Руси и, следовательно, сохраняють то значеніе земельнаго банка или кассы ссудъ, какое они имъли и въ предшествующую эпоху¹). Прямой закладъ вотчины въ монастырь — не рѣдкость до половины XVII вѣка, когда переходъ земли въ руки духовенства мало чемъ стеснялся: въ 1620 г. "Суздалецъ Павелъ Ив. Побъдинскій съ сыномъ Павломъ же... заняли на Москвъ изъ Ростова Борисоглъбскаго монастыря у игумена Корнилья събратьею монастырских в казенных ъденеть 100 рублевъ іюля отъ 12 числа 128 г. до Семена дни лътопроводца 129 г. сроку безъ росту. А въ техъ деньгахъ заложили они въ Борисоглъбскій монастырь, что на Устью, приданую жены своей вотчину... А не заплатять они Павлы... техъ денегъ сполна и въ Борисоглебскій монастырь на тое ихъ вотчину та кабала и купчая ". Вотчина, конечно, осталась за монастыремъ 2). Въ 1634 г. О. Очинъ-Плещеевъ, прося объ отпускъ со службы, указываетъ на свое разоренье и задолженность: "а подымался я на службу, заняль у Троицы въ Сергіевъ монастыръ у келаря съ братьею 50 рублей, а заложилъ вотчинку на Бъльозеръ в в.

Поздиве, когда переходъ земель въ духовныя учрежденія сталъ испытывать стесненія не на одной только бумагв, духовныя власти должны были прибъгать къ болве искуснымъ пріемамъ при производствъ финансовыхъ операцій; въ иныхъ случаяхъ ссуда денегъ подъ землю облекалась въ форму мъны, а закладная сумма обозначалась въ видъ неустойки: примъромъ можетъ служить приведенная выше сдълка княжны Өетиньи Шелешпанской съ Введенскимъ Корнильевымъ монастыремъ.

Увеличеніе земельных в богатствъ кончалось, но экономическое положеніе духовных учрежденій держалось твердо. Въ непоколебленномъ и блестящемъ экономическомъ состояніи вступили духовныя учрежденія въ XVIII стольтіе, въ срединъ котораго ихъ ожидалъ коренной переворотъ.

Въ заключение я приведу нъсколько фактическихъ данныхъ, позволяющихъ судить объ общихъ размърахъ земельныхъ владъній духовенства, сравнительно съ землями служилыми, въ нъкоторыхъ мъстностяхъ Замосковнаго края. Данныя эти каса-

¹⁾ Ключевскій, Боярская Дума, изд. 2, стран. 288; Рождественскій, Служилое вемлевладёніе, стран. 87—90.

²) А. М. Ю., Г. К. Э. по Сувдалю, 196/10733.

³) Акты Моск. Госуд., I, № 634.

ются далеко не всего Замосковнаго края, такъ какъ земли дворцовыя, описанія которыхъ сохранились въ отрывочномъ видъ, не могли быть приняты здъсь во вниманіе; кромъ того, предлагаемыя цыфры основаны, большею частью, на итогахъ, подведенныхъ самими писцами, и обнимаютъ чаще всего одни пахатныя угодья: въ силу этого онъ могутъ имъть только примърное значеніе, хотя и даютъ возможность составить понятіе о количествъ земли и тяглаго сельскаго населенія, бывшихъ въ рукахъ духовенства. Такъ какъ сравниваются только монастырскія и служилыя земли, дворцовыя же земли въ сравненіе не введены, то для полученія болъе върнаго представленія объ истинномъ положеніи вещей процентное отношеніе монастырскихъ земельныхъ владъній, особенно въ мъстностяхъ съ крупнымъ дворцовымъ землевладъніемъ, какъ, напр., въ уѣздахъ Московскомъ, Владимирскомъ, Суздальскомъ, должно быть понижено.

Мѣстность.	Годъ.	Количе вемли, щейся ховенст	числя- за ду-	Процентное от- ношение въ сум- мъ земель слу- живакъ (помъст- нихъ, вотчин. и порожжиъ), состоящихъ за духовенствомъ.	
Боровскій увздъ . Владимирскій у.,	1629—30	5112	дес.	8,8	А. М. Ю., п. к. 10326.
Опольскій станъ.	ок. 1640	25621	"	59,5	А. М. Ю., п. к. 12609.
Дмитровскій у		77641	<i>n</i>	44,3	А. М. Ю., п. к. 877.
Звенигородскій у.		37385	"	44,8	А. М. Ю., п. к. 638.
Зубцовскій у Коломенскій у., ст.	1629	2944	n	6,5	А. М. Ю., п. к. 640.
б. Микулинъ Московскій у.,сѣв.	1627—28	10969	n	20,4	А. М. Ю., п. к. 203.
и зап. ст	1624 – 25	79629	,,	42	А. М. Ю., п. к. 685.
зап. половина Ростовскій у., Со-	1624—28	885	,,	0,8	А. М. Ю., п. к. 833.
темскій станъ	1685	2298	,,	25	А. М. Ю., п. к. 839.
Старицкій у	1624-26	29068	,, D	44,6	А. М. Ю., п. к. 862.
Суздальскій у	1628—30	54390	n	24,6	А. М.Ю., п. к. 11319, 11320.
Тверской у	1627	52881	,,	50,9	А. М. Ю., 875.
Углицкій у	1628—29	33513	"	47,1	Писц. кн. Угл. у. Врем. Дем. Лиц., т. 41—46, стран. 615—619.
Шуйскій у	1629	5769	,,	41	А. М. Ю., п. к. 11399.
Юрьевопольскій у.	1646—55	26650	"	40,6	А. М. Ю., п. к. 915.

Мѣстность.	Годъ.	Число крест. и бобыльск. дворовъ, со- стоящихъ за духовенств.	Процентное от- ношеніе въ сум- ий дворовь, при- нада. дух-при- ству и служ. людянь.	
Боровскій у	1629—30	91	30	А. М. Ю., п. к. 10326.
2 n	1678	622	34	А. М. Ю., переп. к. 10323.
Владимирскій у	1678	1755	22,6	А. М. Ю., переп. к. 12613.
Гороховецкій у	1646	181	15,2	А.М.Ю., переп.к. 953.
Диитровскій у	1629	984	59,1	А. М. Ю., п. к. 877.
מ ית	1678	1714	44,5	А. М. Ю., переп. ж. 16054.
Звенигородскій у.	1624 - 25	194	47	А. М. Ю., п. к. 638.
n "	1678	709	50,9	А. М. Ю., переп. к. 11838.
Зубцовскій у	1629	26	28,2	А. М. Ю., п. к. 640.
Клинскій у	1678	630	43	А. М. Ю., переп. к. 15628.
Коломенскій у.(ст. б. Микулинъ)	1627—28	355	29,4	А. М. Ю., п. к. 203, д. 3558.
Коломенскій у.(ст. б. Микулинъ) Московскій у.	1 64 6	542	32,6	А.М.Ю., переп. к. 205.
(сънзап. часть) Московскій у.	1624—25	1253	5	А. М. Ю, п. к. 685.
	1678—79	3364	15,9	А. М. Ю., переп. к. 9813, 9811.
Романовскій у	1678	52	54,6	А. М. Ю., переп. к. 8302.
Ростовскій у. (Со- темскій станъ)	1685	166	51,7	A. M. IO., 839.
Рузскій у	1646	307	37,4	А. М. Ю., переп. к. 74.
Серпуховской у	1678	366	54,8	А. М. Ю., переп. к. 10320.
Суздальскій у	1628—30	3426	34,9	А. М. Ю., п. к. 11319, 11320.
Тверской у	1627	360	32,2	А. М. Ю., п. к. 875.
Углицкій у	1628—29	721	31,8	Писц. кн. Угл.у., стран. 615—619. Врем. Дем. Лицея, т. 41—46.
Юрьевскій у	164650	1047	45	А. М. Ю., п. к. 915.
ת פ	1678	4864	55	А. М. Ю., переп. к. 12469.
Юрьевецкій у	1678	234	29,8	А. М. Ю., переп. к. 15650.

Приведенные примъры убъждають, какъ кажется, въ томъ, что относительное количество земельныхъ владеній духовенства было весьма разнообразнымъ, достигая въ то же время очень значительныхъ, въ среднемъ, размфровъ. Наибольшія цыфры, какъ дворовъ, такъ и земельной площади, встрфчаются въ изстари насиженныхъ мъстностяхъ, въ окрестностяхъ древнъйшихъ городовъ Замосковья. Относительное количество населенія въ имъніяхъ духовенства не особенно сильно измѣняется между письмомъ первой половины въка и переписью 1678 г. Такъ какъ отношение лишь въ ръдкихъ случаяхъ превышаетъ 50%, то извъстія, подобныя находимому у Коллинза, утверждавшаго, что духовенство владело 2/3 всего пространства Московскаго государства преувеличены¹). Что касается абсолютныхъ размъровъ земельныхъ владений духовенства, то я ограничусь нъсколькими примфрами. Богатьйшему русскому монастырю, Троицко-Сергіевскому, принадлежало въ Замосковномъ крав (безъ Галицкаго, Вологодскаго и Бълозерскаго уъздовъ) до 210000 десятинъ земли, не считая огромныхъ пространствъ поверстнаго льса²). О размърахъ владъній богатой провинціальной обители можно судить по Макарьеву Калязинскому монастырю, обладавшему въ исходъ 20-хъ годовъ XVII въка въ Кашинскомъ увздв свыше чемъ 14000 десятинъ земли, кромв поверстнаго льса, съ 238 деревнями, въ которыхъ было 11 дворовъ монастырскихъ, 97 дворовъ слугъ и монастырскихъ детенышей, 501 дворъ крестьянскій и 515 дворовъ бобыльскихъ³). За Спасо-Ярославскимъ монастыремъ въ одномъ только Ярославскомъ увздв по переписи 1678 г. состояло 3294 двора крестьянскихъ и 229 дворовъ бобыльскихъ4). Отъ подобныхъ богатыхъ обителей шла внизъ длинная лестница съ безконечнымъ количествомъ звеньевъ. Въ самомъ концв этой лестницы были пустыни въ родъ Ржевской Пелагенной, бившей челомъ о дачъ земли, или Ростовской Акакіевой, не имъвшей за собой ни одного крестьянина.

IV.

Изучая судьбу различныхъ видовъ землевладенія, мы пришли къ выводамъ, что землевладеніе дворцовое значительно осла-

^{1) &}quot;Русскій Вѣстникъ" 1841, № 7, стран. 176.

²⁾ О земельных владениях Троицкаго монастыря см. подробнее у *Горскаю*, въ Описани Троице-Сергіевой лавры. Чт. О. ІІ. и Др. Р. 1878, кн. 4.

м) А. М. Ю., н. к. 173 и 173a.

Историческіе акты Ягославскаго Спасскаго монаст., вып. III, стран. 253 — 255.

бъло въ интересующей насъ области въ XVII стольтіи. Судьба черныхъ земель была еще болье печальна: первая четверть стольтія видьла ихъ полное исчезновеніе изъ Замосковныхъ убздовъ; наконецъ, въ исторіи землевладенія духовенства наступилъ многознаменательный переломъ: его непрестанное увеличеніе, противъ котораго долго боролись и правительство и общество, наконецъ, обнаружило признаки замедленія. Остается ознакомиться съ исторіей последняго изъ крупныхъ видовъ древнерусскаго землевладенія, — землевладенія служилаго. Можно a priori сделать уже и первый выводъ: при уменьшеніи дворцовыхъ земель, исчезновеніи черныхъ и пріостановкъ роста земель духовенства могли увеличиться единственно земельныя владенія служилаго класса, т. е. поместья и вотчины дворянства. Знакомство съ источниками, изъ которыхъ пополнялось и увеличивалось служилое землевладаніе, подтвердить этотъ выводъ1). Почти всѣ дошедшія до насъ описанія мѣстностей Замосковнаго края, сделанныя въ XVI столетін, отмечають довольно значительное количество земель, числившихся въ составъ служилыхъ, никъмъ, однако, не занятыхъ въ данную минуту и носившихъ названія порозжихъ. Большею частью, это были помъстья, естественнымъ путемъ, вслъдствіе смерти или выбытія изъ службы ихъ владельца, возвратившіяся къ государству. Общее разстройство помъстной системы, вызванное смутой, выразилось, между прочимъ, въ томъ, что количество порозжихъ земель возросло въ очень значительной степени. Насколько велики были размеры порозжихъ служилыхъ земель въ некоторыхъ местностяхъ Замосковья, можно видеть изъ следующихъ примфровъ:

Боровскій у 5382	zec.	10,20/0	всѣхъ	служ.	земель ²)
Зубцовскій у. (Московская сторона). 4749	,,	10,90/0	,,	20	, 3)
Московскій у. (свв. и зап. станы) 30495	27	27,60/0	,,	27	, 4)
Ржевскій у. (юго-зап. половина) 61077	,,	590/0		27	, 5)
Новоторжскій у 81240	**	700/0	,,	*	29 6)

Объ источникахъ образованія помѣстнаго земельнаго фонда въ XVI в. см. Рождественскию, Служ. землевладѣніе, 267—271.

²) А. М. Ю., п. к. 10326.

³⁾ А. М. Ю., п. к. 640; въ это число не входять 268 пустошей, "мѣрити ихъ и смѣтити не мочно, заросли большимъ лѣсомъ отъ литовскаго разоренья", тамъ же, л. 288.

⁴⁾ A. M. Ю., п. к. 685.

⁵⁾ А. М. Ю., п. к. 833.

⁶⁾ А. М. Ю., п. к. 801.

Такимъ образомъ, у новаго правительства, одной изъ задачъ котораго было испомъщение множества неверстанныхъ дворянъ и дътей боярскихъ, быль въ рукахъ огромный запасъ прежнихъ помъстій и даже выморочныхъ и заброшенныхъ вотчинъ, который и составляль самый значительный источникь для постепеннаго устройства служилаго помъстнаго люда. На первыхъ порахъ, однако, онъ не былъ использованъ такъ, какъ это можно было бы ожидать по его размърамъ. Во-первыхъ, порозжія земли были совершенно пусты, и селить тамъ разореннаго и безъ того дворянина значило бы не обезпечить вовсе исправности его службы. Кромъ того, особенно много порозжихъ земель было въ западныхъ увздахъ, но испомещать тамъ служилыхъ людей, въ ежеминутномъ ожиданіи новаго похода поляковъ, было бы также очень нераціональной мърой. Этими причинами и следуеть объяснять, почему въ 1612-25 гг. было роздано служилымъ людямъ тавъ много вотчинъ и помъстій изъ другихъ источниковъ, а именно изъ дворцовыхъ и черныхъ земель, преимущественно въ сравнительно мало опустошенныхъ съверо-восточныхъ уъздахъ Замосковнаго края. Лишь вслъдъ за этимъ начинается постепенное расходование огромнаго порозжаго служилаго фонда. Необходимость надъленія землею все большаго и большаго количества служилыхъ людей привела къ тому, что, несмотря на большіе разміры этого фонда, его хватило, въ сущности, не надолго. О порозжихъ земляхъ, не нашедшихъ себъ владъльцевъ еще со временъ смуты, можно во второй половинъ стольтія слышать очень ръдко; запасъ такихъ земель къ востоку и съверу отъ столицы, видимо, совершенно истопился 1).

Кромъ дворцовыхъ и черныхъ земель и большого порозжаго фонда, образовавшагося въ смутное время, существовали еще и другіе источники увеличенія служилыхъ земель; я говорю о послъдствіяхъ ошибокъ и недосмотровъ писцовъ — объ обводныхъ или прописныхъ земляхъ, которыя почему-либо вовсе не попадали въ кадастръ, и о земляхъ примърныхъ, образовавшихся отъ несовершенства пріемовъ измъренія. Впрочемъ, общіе

¹⁾ Существованіе еще значительнаго запаса порозжихъ земель въ нѣкоторыхъ западныхъ уѣздахъ, напр. въ Можайскомъ уѣздѣ, открывается изъ дѣлопроизводства помѣстнаго приказа; такъ, напр., въ 1670 г. подключнику сытнаго дворца И. Д. Карцеву была дана въ помѣстный его окладъ пустошь Ердово-Захарово, лежавшая въ пустѣ еще отъ смутнаго времени. А. М. Ю., Столб. помѣстнаго приказа по Можайску и Вязьмѣ, № 182, дѣло № 18. Тамъ же другіе примѣры.

размітры этих земель едва ли были особенно велики, да и служили они, по крайней мітрі примітрныя, преимущественно для округленія помітстій и служилых вотчинь, а также для увеличенія помітстных дачь.

Такимъ образомъ, къ концу столътія въ составъ помъстій и вотчинъ служилыхъ людей перешелъ весь или почти весь запасъ порозжихъ государственныхъ земель Замосковнаго края, очень большое количество земель дворцовыхъ и, наконецъ, всъ остатки земель черныхъ. И почти все это, дъйствительно, надо считать чистымъ увеличеніемъ, потому что замедленіе въ ростъ земельныхъ владъній духовенства происходило именно отъ того, что стали значительно уменьшаться земельные вклады служилыхъ людей и этимъ путемъ земля почти уже болье не выходила изъ службы.

Переходъ земли во владъніе служилаго человъка еще не означалъ самъ по себъ полнаго отчужденія этой земли государствомъ: состоя въ помъсть, она юридически продолжала составлять собственность государства. Такъ, въ дъйствительности, и смотръли на помъстья въ эпоху, предшествующую изучаемой. Въ XVI стольтіи, когда возникала и устраивалась помъстная система, помъстныя земли, по выбытіи помъщика изъ службы, обыкновенно возвращались въ распоряженіе правительства. Настоящей собственностью, привлеченной, впрочемъ, къ той же службъ государству, какъ и помъстья, были вотчины, которыя, съ другой стороны, въ противоположность помъстьямъ, имъли постоянную тенденцію къ уменьшенію вслъдствіе вкладовъ въ монастырь, конфискацій и т. п. 1).

Исторія обоихъ видовъ служилаго землевладівнія и ихъ взаимное отношеніе въ XVII столітій глубоко отличается отъ предшествующаго времени. Кореннымъ явленіемъ исторій служилаго землевладівнія въ XVI столітій былъ рость помістнаго владівнія и подчиненіе вотчины повинностямъ, лежавшимъ прежде только на помість і центральный процессь той же исторій въ XVII столітій — рость вотчиннаго владівнія и постепенное воспріятіе помістьемъ черть, первоначально свойственныхъ только вотчинів. Къ разсмотрівнію этого процесса въ Замосковномъ країв я теперь и перехожу.

Ростъ вотчинъ красною нитью проходить чрезъ все XVII ст. Пожалованіе пом'єстья или части его въ вотчину составляло и ран'я обычный видъ служебной награды въ Московскомъ госу-

¹) См. Рожевенскій, Служ. землевладініе, гл. І; Рожевого, Сельское ховяйство, гл. VII.

дарствъ. Наблюдаемое въ XVI стольтіи, это явленіе не исчезло и послъ смуты и, такимъ образомъ, создавало не замътный, но постоянный и какъ бы естественный способъ перехода помъстья въ вотчину. Но въ XVII ст. были случаи, когда пожалованіе земель въ вотчину какъ помъстныхъ, такъ и порозжихъ и дворцовыхъ, совершалось единовременно и притомъ въ огромныхъ размърахъ.

Прежде всего, самое возстановление государственнаго порядка въ 1612—13 годахъ ознаменовалось большой раздачей земель въ вотчину тъмъ лицамъ, которыя участвовали въ освобождении столицы и избрании новаго царя.

Нъсколько ранъе была произведена большая раздача вотчинныхъ участковъ защитникамъ столицы во время осады ея Тушинскимъ воромъ — "за царя Васильево Московское осадное сиденіе", отчасти осуществившаяся уже при Михаиль. Въ 1619-20 гг., произошла новая раздача по такому же поводу, на этоть разъ "за Московское осадное сидение въ Королевичевъ приходъ". Пожалование вотчинъ за заслуги, производившееся изъ помъстій, изъ порозжаго фонда, а иногда и изъ дворцовыхъ земель, приводило къ очень быстрому единовременному росту въ данной мъстности вотчиннаго землевладънія, увеличивавшагося при появленіи этихъ выслуженныхъ вотчинъ иногда болье, чымь вдвое. Такъ, напр., въ Повельскомъ станъ Дмитровскаго увзда въ 20-хъ годахъ было 6 старинныхъ вотчинъ и 10 выслуженныхъ, пожалованныхъ за участіе въ двухъ московскихъ осадахъ1); въ Городскомъ стану Звенигородскаго увзда твхъ и другихъ было 20 и 26°); въ Большомъ Микулинв стану, Коломенскаго уфада — 13 и 11³); въ Сотемскомъ стану, Ростовскаго утада — 4 и 64); во всемъ Углицкомъ утадъ насчитывалось 55 старинныхъ вотчинъ и 59 пожалованныхъ за службу въ первой четверти XVII столътія⁵).

Городской. . 18 стар. 12 выслуж.

Елоцкій . . . 8 " 4 "

Кацкій . . . 5 " 13 "

Рожаловскій 20 " 4

Моложскій . 0 , 22

Койскій. . . 4 . . 4

¹⁾ A. M. Ю., п. к. 627.

²⁾ А. М. Ю., п. к. 638.

³⁾ A. M. IO., n. K. 203.

⁴⁾ А. М. Ю., п. к. 838.

в) Писп. кн. Угл. у., въ Врем. Дем. Лип. 41—46; по станамъ овъ распредълялись такъ:

И поздиве практиковались значительныя единовременныя раздачи мелких земельных участков въ вотчину за службу государству. Эта передача довольно широко примвнялась въ царствование царей Алексвя и Өеодора такъ же, преимущественно, за участие въ продолжительных войнах этого времени: въ концъ столътія чаще всего упоминаются случаи пожалованія вотчинъ "за Чигиринскія службы". Заслугами передъ государствомъ мотивировались и нъкоторыя изъ крупных в пожалованій этой эпохи изъ земель дворцовых в.

Пустота государственной казны, столь заметно ощущавшаяся въ ближайшіе за смутнымъ временемъ годы, въ свою очередь, способствовала росту вотчиннаго землевладенія. Въ поискахъ за денежными средствами правительство обратило свои взоры и на земельныя имущества, составлявшія собственность государства, и установило продажу въ вотчину помъстій и порозжихъ земель, составлявшихъ запасный служилый фондъ. Продажа помъстныхъ участковъ въ вотчину составляла, можно думать, весьма нередкое явленіе въ первое время царствованія Михаила, при чемъ обычною цфною была полтина за четь. Наклонность въ чрезмфрному развитію продажи, а можеть-быть, замфченныя злоупотребленія вызвали довольно скоро попытку упорядочить дело. Вследъ за нъсколькими одновременными почти домогательствами покупки въ вотчину помъстныхъ земель, исходившими преимущественно отъ московскихъ приказныхъ дельцовъ, последовали въ 1629 году два указа, изъ которыхъ первой запрещалъ продажу помъстныхъ земель безъ особаго государева указу, а второй устанавливаль, въ случат продажи въ вотчину подмосковнаго помъстья, правило, по которому покупщикъ лишался возможности получить другое помъстье подъ Москвою 1). Уложеніе подтвердило оба указа, дополнивъ второй нъкоторыми ограничительными подробностями²). Однако, эти ограниченія не остановили продажи пом'єстных з земель въ вотчину: она продолжалась и во второй половинъ въка; на это указывають некоторыя законодательныя постановленія этого времени³).



¹) Ук. к. пом. прик., изд. Сторожесьмъ, стран. 91—93, 94—97, № 74 и 77. А. до Ю. Б., III, № 276: указъ изданъ посяв дъла о пріобрѣтенін помѣстій думнымъ дъякомъ Ө. Лихачевымъ, дъяками В. Маховымъ, Г. Маховымъ, Андр. Подяѣсовымъ и Я. Боборыкинымъ.

²) Ул., XVII, статьи 9, 48, 49.

в) П. С. З., И, № 654, 1676, іюня ЗО: пустыя помъстья продаются въ вотчину по 1 р. за четь. Пунктъ 3-ій пом. статей 7185 г. П. С. З., И, № 700: "Продавать помъстныя земли всякихъ чиновъ людямъ по именному великихъ государей указу по подписнымъ челобитнымъ, за помътами думныхъ дьяковъ, а

Что касается продажи въ вотчину порозжихъ земель, то для этой цёли былъ въ 1628 г. подтвержденъ указъ 1572—73 годовъ, устанавливавшій подобную продажу по цёнё три чети за одинъ рубль 1). Законъ этотъ, имёвшій значеніе и для хозяйственной жизни Замосковья, почему ниже придется еще разъкъ нему вернуться, сохранялъ силу до конца столётія.

Итакъ, троякаго рода причины обусловливали не прекращавшійся рость вотчиннаго землевладінія: постоянно наблюдавшееся пожалованіе части помістій въ виді обычной награды служилому человінку за его службу, крупныя единовременныя раздачи за участіе въ главнійшихъ военныхъ предпріятіяхъ эпохи и, наконецъ, продажа въ вотчину помістныхъ и порозжихъ земель. Результаты этого роста не могли не сказаться на соотношеніи двухъ главныхъ видовъ служилой земли, т.-е. помістій и вотчинъ, въ началі и въ конці изучаемой эпохи.

Нижеследующія данныя помогають въ этомъ убедиться.

У ѣздъ.	Годъ.	Колнчестно воизстимкъ земель	Кодичество вотчивных вемедь	Взаниное отношеніе.	Источникъ.	
		въ деся	тинахъ.	Olhomenic.		
Боровскій	1629—30	32830	14748	69 : 31	А. М. Ю., п. к. 10326, д. 989.	
Владимирскій (Опольскій ст.)	1640	13441	3965	77,3:22,7	А. М. Ю., п. в. 12609, лн. 1—255.	
Московскій (сѣв)	1624—25	49551	29688	62,6:37,4	А. М. Ю., п. к. 685.	
Ржевскій (полови- на кн. Дмитрія Ивановича)	1624—28	38847	4917	88,8:11,2	А. М. Ю., п. к. 833, кл. 469—475.	
Старицкій	1624—26	21281	14547	59,4:40,6	А. М. Ю., п. к. 862.дд.666—673.	
Суздальскій	1628-30	132419	34380	79,4 : 20,6	A. M. Ю., п. к. 11319, лл. 958— 968; 11320, лл. 1561—1569.	
Тверской	1627	32666	18279		А. М. Ю., п. к. 875, пл. 164—165.	
Новоторжскій	1629—30	12007	9279	56,4:43,6	А. М. Ю., п. к. 801, п. 756—762.	
Углицкій	1628—30	23145	14365	61,8:38,2	Углицк. п. к. Врем. Дем. Лиц. т. 41—46, стран. 615—619.	
Шуйскій	1629	22737	6024	79,1 : 20,9	А. М. Ю., п. к. 11399, лл. 527—533.	

деньги имать за четверть по рублю за живыя и за пустыя чети, а противъ порозжихъ земель не продавать, и денегь за три чети по рублю не имать". Дѣлопроизводство помѣстнаго приказа сохраняетъ и фактическія доказательства существованія подобной продажи напр., А. М. Ю. Столб. Пом. Прик. по Можайску и Вязьмѣ, № 182.

1) Ук. к. пом. прик., стран. 80, 81, № 66.

Несмотря на то, что всё почти приведенныя цыфры почерпнуты изъ итоговъ, подведенныхъ самими писцами, и потому не могутъ считаться абсолютно достовърными, онё все-таки имёютъ достаточно цёны, чтобы сдёлать вполнё очевиднымъ перевёсъ помёстныхъ земель надъ вотчинными въ первой половинё вёка. Въ Замосковномъ краё въ это время можно встрётить и такія мёстности, гдё вотчинное землевладёніе вообще представляеть совсёмъ новое явленіе: въ Лушскомъ, напр., уёздё первыми вотчинами были земли, розданныя "за царя Васильево осадное сидёнье"; вотчинъ старинныхъ не было въ уёздё вовсе 1). Аналогичное же явленіе можно наблюдать и въ Ржевскомъ уёздё 2).

Хозяйственныя описанія конца стольтія не дають, къ сожальнію, возможности сдылать наблюденій надъ земельной площадью помъстій и вотчинь, подобныхъ тымь, какія удалось сдылать для первой половины XVII выка. Какъ извыстно, сохранившіяся описанія 80-хъ годовъ почти никогда не обнимають полностью не только уызда, но даже стана или волости, а чаще всего касаются лишь отдыльныхъ владыній, независимо отъ ихъ юридической природы. Вслыдствіе этого выводы, сдыланные на основаніи этихъ описаній, носили бы совершенно случайный характеръ.

Описаніями 80-хъ годовъ по занимающему насъ вопросу можно пользоваться только въ исключительныхъ случаяхъ, когда сравненіе ихъ содержанія съ книгами 20-хъ годовъ убъждаеть, что извъстная мъстность подвергалась описанію въ болье или менье цъломъ своемъ составъ. Подобныхъ исключеній мнь удалось найти только два — описаніе Сотемскаго стана Ростовскаго увзда и описаніе Повельскаго стана Дмитровскаго увзда. Соотношеніе пахатныхъ земель въ помъстьяхъ и вотчинахъ этихъ двухъ становъ оказывается въ 1685—86 гг. слъдующимъ:

Мъстность.	Помъстья.	Вотчивы.	Соотношеніе въ сотыхъ лоляхъ.	Источникъ.
Рост. у. Сотемскій станъ	•	4285 дес.	37,7:62,3	А. М. Ю., п. в. 839.
Динтровскій увздъ Повельскій стант	•	8532 "	35,8:64,2	А. М. Ю., п. к. 127.

Выходить, что въ этихъ мъстностяхъ вотчинное землевладъніе въ 80-хъ годахъ превосходило помъстное почти вдвое

¹⁾ A. M. Ю., п. к. 680.

²) А. М. Ю., п. к. 833 и 834.

Замосковный край въ XVII въкъ.

-Было бы, конечно, опасно строить какіе бы то ни было общіевыводы на основании только что приведенныхъ двухъ отрывочныхъ примеровъ, взятыхъ, къ тому же, изъ местностей, по которымъ не удалось сделать наблюденій за 20-е годы. Для провърки, дъйствительно ли вотчинное землевладъние усилилось во второй половинъ XVII въка насчеть помъстнаго, приходится обратиться въ другимъ средствамъ, несмотря на то, что средства эти очень несовершенны. Однимъ изъ такихъ средствъ является сравнение населенности помъстій и вотчинъ по письму 20-хъ годовъ и по переписямъ 1646 и 1678 гг. Это сравнение имфетъмного неудобствъ: на самомъ деле, количество дворовъ въ помъстьяхъ и вотчинахъ не можеть вполнъ соотвътствовать общему количеству помъстной и вотчинной земли въ извъстной мъстности. Одинъ видъ служилаго землевладънія могъ заселяться и эксплоатироваться интенсивнее другого, что, какъувидимъ ниже, и наблюдалось именно въ вотчинныхъ земляхъ. Тъмъ не менъе, сравнение населенности помъстныхъ и вотчинныхъ земель можеть дать нъкоторое отражение интересующихъ насъ явленій; въ грубыхъ очертаніяхъ степень населенности извъстныхъ земель соотвътствуеть ихъ протяжению; воть почему, сознавая шаткость данныхъ нижеприводимой таблицы и заранње допуская, что эти данныя будуть преувеличивать дъловъ пользу вотчиннаго землевладенія, я, темъ не менее, решаюсь привести здесь сравнение количества крестьянскихъ и бобыльскихъ дворовъ на помъстныхъ и вотчинныхъ земляхъ въ нъкоторыхъ мъстностяхъ Замосковнаго края, пользуясь для этого данными письма 20-хъ годовъ и переписей 1646 и 1678 гг. См. таблицу стран. 387.

Во всёхъ случаяхъ, гдё сопоставляется явленіе одной и той же области въ два разныхъ хронологическихъ момента, болёе поздній всегда благопріятнее для вотчиннаго землевладёнія. Соотношеніе крестьянскихъ и бобыльскихъ дворовъ по переписи 1678 г., вездё, кромё Владимирскаго, Гороховецкаго и Костромского уёздовъ, въ которыхъ оно почти равно, склоняется опять-таки въ пользу вотчинъ. Особенно характерное явленіе представляетъ столичный уёздъ и другіе ближайшіе къ нему — Дмитровскій, Звенигородскій, Клинскій, Рузскій. Вглядываясь во взаимное отношеніе помёстій и вотчинъ, поскольку оно выражается количествомъ крестьянскихъ и бобыльскихъ дворовъ въ тёхъ и другихъ, нельзя не притти къ выводу, что помёстный элементь въ послёднюю четверть XVII вёка

въ подмосковномъ землевладени былъ очень близокъ къ исчезновению.

Мъстность.	Годъ.	IO ABO- HERINA HERINA	Число дво- ровъ на вот- чинныхъ вомляхъ.	Соотноше-	Источникъ.
		P P P P P P P P P P P P P P P P P P P	POBY THE SOIL	нie.	
Боровскій у	1629—30	145	220	40 :60	А.М.Ю., п.к. 10326.
» » ·····	1678	288	848	25,3:74,7	А. М. Ю., переп. к. 10323.
Владимирскій у	1678	3160	2836	52,7:49,3	А. М. Ю., переп. к. 12613.
Гороховецкій у	1646	646	366	63,9:36,1	A. M. IO., 953.
	1678	664	651	50,5:49,5	A. M. IO., 410.
Дмитровскій у	1678	174	1964	8,1:91,9	А. М. Ю., переп. к. 16054.
Звенигородскій у	1678	76	607	11,1:88,9	А. М. Ю., переп. к. 11838.
Клинскій у	1678	199	635	23,7:76,3	А. М. Ю., переп. к. 15628.
Коломенскій у	1627	397	452	46,7:53,3	А. М. Ю., п. к. 203.
y y	1646	492	630	43,9:56,1	А. М. Ю., переп. к. 205.
, איי פ	1678	494	1240	28,4:71,6	А. М. Ю., переп. к. 9275.
Костромской у. 12			l		
становъ луговой					Section of the second
стороны	1629—30	2699	1441	65,2:34,8	А.М.Ю., п.к. 10962, 10964, 10965.
Костромской увздъ весь увздъ	1678	3672	3035	54,9:45,1	А. М. Ю., переп. к.
					10982—10985.
Московскій увздъ	1624—25	369	672	35,4:64,6	А. М. Ю., п. к. 685.
сввзап. часть	1646	153	3313	4,4:95,6	А. М. Ю., переп. к. 9807.
Рузскій у	1646	68	446	13,2:86,8	А. М. Ю., переп. к. 74.
Суздальскій у	1628-30	2670	3719	41,8:58,2	А.М.Ю., п. к. 11319, 11320,
Новоторжскій у	1629—30	232	116	66,6:33,3	А. М. Ю., п. к. 801.
Углицкій у	1628—29	873	666	56,8:43,2	Угл. п. кн. (Врем. Дем. Лицея 41—46),
Юрьевскій у	1678	1563	2383	40 :60	стран. 615—619. А. М. Ю., переп. к. 12649.
Юрьевецкій у	1678	46	505	9 : 91	А. М. Ю., переп. к. 15650.

Въ подтверждение сказаннаго можно привести нъсколько данныхъ, почерпнутыхъ изъ переписи Московскаго уъзда 1678 г.; они наглядно показывають, насколько количество вотчинныхъ участковъ перевъшивало число участковъ помъстныхъ въ отдъльныхъ станахъ Московскаго уъзда, и, такимъ образомъ, оттъняетъ эту особенность, свойственную подмосковному землевладъню.

СТАНЫ.	 ивстныхъ Встковъ.	
Горетовъ	 11	52
Сурожикъ		30 .
Манатыннъ		71
Боховъ¹)	 7	38
Радонежъ и Бъли		23
Воря и Корзеневъ		15
Кошелевъ		23
Шеренскій	 7	26
Васильцовъ		4
Копотенскій .	 0	1
Островецкій .	 0	, 2
Пехорскій		2
Каменскій		12
Доблинскій	 4	14 .
Обарничъ		12
Почерневъ		6
Замосковье Раменское		4
Рогожскій	 6	13
Гуслицкій		10
	$\overline{62}$ (1	$4,7\%$ $\overline{358}(85,3\%)$.

¹⁾ Въ этихъ 4 станахъ количество пом'ястныхъ и вотчинныхъ участковъ опред'яляюсь въ 1624—1626 гг. сл'ядующими цыфрами:

	П	ON	C'B	ст. участ.	Вотчин. участ.
Горетовъ.	4			7 0	45
Сурожикъ				26	30
Боховъ				39	17
Манатьинт	ь.			43	31
				179 (59,3%	ο) 123 (40,7%) (A. M. Ю., π. κ. 685).

Въ 1678 г. въ тёхъ же 4 станахъ было 31 (14%) поместій и 191 вотчина (86%).

2) А. М. Ю., переп. кв. 9812 и 9813.

Еще примъръ:

Коломенскій у., станъ Большой Микулинъ:

годъ: 1627/29. 1646. 1678.

число пом'встных участковъ: 150 94 116 число вотчинных участковъ: 24 45 89¹)

Есть еще и другой способъ убъдиться въ томъ, что вотчиное землевладъніе неуклонно увеличивалось на счеть помъстнаго. Слъдуеть для этого обратить вниманіе на измъненіе юридической природы тъхъ имъній, исторію которыхъ можно прослъдить на протяженіи всего изучаемаго періода времени. Тъ имънія, которыя были въ началъ стольтія вотчинами, остаются таковыми все время; помъстья же обнаруживають постоянную тенденцію превратиться въ вотчины и нъкоторыя изъ нихъ въ концъ въка, дъйствительно, состоять уже въчислъ вотчинъ. Воть нъсколько примъровъ.

Въ 3 станахъ Московскаго увзда — Горетовв, Радонежъ-Бъляхъ и Ратуевъ можно, съ начала XVII въка до 70 — 80-хъ годовъ, непрерывно прослъдить исторію довольно значительнаго числа имъній, отмъчая всв переходы ихъ отъ однихъ владъльцевъ въ другимъ. 31 изъ такихъ имъній вначаль состоятъ въ помъстьяхъ. Изъ нихъ — 17 съ теченіемъ времени переходять въ вотчины, такъ что ко времени послъдней переписи вмъсто 31 помъстья было 17 вотчинъ и только 14 помъстій. Въ нъкоторыхъ другихъ станахъ Московскаго увзда дъло обстоитъ такъ:

станъ Кошелевъ: изъ 3 помъст.— 1 переходить въ вотчину.

- " Шеренскій: " 3 " 2 переходять въ вотчину.
- " Сурожскій: " 7 " 3¹/_{2 " " " "}
- " Сосенскій: " 7 " 6 " " " »)

Въ Большомъ Микулинъ стану Коломенскаго утва находимъ 5 имъній, исторія которыхъ, подобнымъ же образомъ, можетъ быть прослъжена до конца стольтія и которыя въ началь въка





¹⁾ А. М. Ю., п. к. 203, ил. 355—508; переп. к. 205, ил. 1—95; переп. к. 9275, ил. 89—320.

²⁾ А. М. Ю., п. к. 685, 9807, 275, 283; переп. к. 9811, 9812, 9813.

³⁾ Шеппинъ, Древній Сосенскій станъ. Чт. О. И. и Др. Р. 1895, ки. 3.

значатся въ числѣ помѣстій: изъ нихъ 2 въ 1678-мъ году уже вотчины¹). Въ Повельскомъ станѣ Дмитровскаго уѣзда такихъ помѣстій 7; изъ нихъ лишь 4 остаются помѣстьями и въ 1685—86 гг., а 3 успѣли перейти въ вотчины²); въ Сотемскомъ стану Ростовскаго уѣзда подобныхъ помѣстій также 7, изъ которыхъ 3½ къ 1685—86 гг. переходятъ въ вотчины³); въ Суземскомъ станѣ Тверского уѣзда такихъ помѣстій 4, и два изъ нихъ переходять въ вотчины⁴); въ Новосельскомъ станѣ Переяславскаго уѣзда изъ 6 такихъ же помѣстій одно переходитъ въ вотчину⁵). Число подобныхъ примѣровъ было бы нетрудно увеличить.

По мъръ того, какъ увеличивался рость вотчиннаго землевладенія, въ поместномъ владеніи происходили другія измененія, сообщавшія этому владёнію черты, первоначально ему Процессь постепеннаго приближенія пом'ястнаго владенія къ вотчинному, характерный именно для XVII века, выяснень въ нашей исторической литературъ, такъ что нъть нужды останавливаться на его подробностяхъ 6). Этотъ процессъ зародился въ сферъ обычая и очень скоро проникъ въ законодательство. Онъ ярче всего выразился въ порядкъ наслъдованія пом'встных земель и въ расширеніи права пом'вщика распоряжаться владвемымъ имъ помъстьемъ. Обычай при отказъ помъстья давать преимущество сыновьямъ прежняго помъщика, подсказывавшійся, прежде всего, выгодами государственнаго хозяйства, впервые получиль законодательную санкцію при размъщении подъ Москвою и въ ближайшихъ къ столицъ увздахъ избранной тысячи въ 1550 г., когда было указано брать на мъсто умершаго помъщика постороннее лицо, только въ томъ случав, если сынъ умершаго будеть непригоденъ къ тому роду службы, какую несъ его отецъ⁷). Въ XVII столетіи этотъ принципъ былъ подтвержденъ и расширенъ цълымъ рядомъ постановленій, опредълявшихъ порядокъ утвержденія свободныхъ помъстій за родственниками прежняго владъльца или дававшихъ

¹⁾ А. М. Ю., п. к. 203, перен. к. 9275.

²) А. М. Ю., п. к. 627 н 127.

^{*)} А. М. Ю., п. к. 838 и 839.

⁴⁾ А. М. Ю., п. к. 873 и 469.

⁵⁾ А. М. Ю., п. к. 812 и 350. Исторія всёхъ иміній различныхъ убядовъ, о которыхъ идеть здёсь річь, наглядно видна изъ таблицы, поміщенной въ гл. VI.

⁶⁾ Неволина, Ист. Гражд. Законовъ, II, 207-215; 224-255; III, 368-374.

⁷⁾ A. A. ∂., I, № 225.

части такихъ помъстій на прожитокъ вдовамъ и дочерямъ служилыхъ людей. Стремленіе передать помъстье наиболье близкому къ умершему помъщику лицу настолько проникло възаконодательство, что, за неимъніемъ родни, помъстье могло переходить одногорожанамъ покойнаго предпочтительно передъслужилыми людьми другихъ уъздовъ 1).

Право распоряжаться поместьемъ полнее всего выражалось въ его мънъ, въ сдачъ другому лицу или назначении его въ приданое дочерямъ. Мъна, первые случаи которой, намъ извъстные, относятся еще къ XVI стольтію, допускалась сначала только въ очень ръдкихъ случаяхъ²). Постепенно это право помъщика расширялось. Уложение еще несвободно отъ нъкоторыхъ ограниченій: оно, наприміръ, допускаеть міну лишь при наличности немногихъ церехожихъ четвертей⁸). Во второй половинъ XVII въка падаютъ и эти послъднія препоны, и мъна уже не стъсняется болье ничвиъ. То же происходить и съ правомъ сдачи и отдачи въ приданое Первыя указанія на этого рода сделки дають законодательныя постановленія 30-хъ и 40-хъ годовъ 4). Позднъе права владъльцевъ помъстій значительно расширяются въ этомъ направленіи; такъ, наприм'връ, въ 1674 г. была въ исключительныхъ случаяхъ разръшена сдача помъстья лицами, остающимися на службъ; въ 1676 г. исключеніе сділалось правиломъ 5), и т. д. Увітренность въ томъ, что помъстье не перейдеть никому помимо ближайшихъ наслъдниковъ владъльца, и постепенное расширение права последняго распоряжаться помёстными землями не замедлили оказать своего вліянія. Постепенно изм'єнился самый взглядь на пом'єстное владеніе. Служилые люди второй половины XVII века перестали ясно сознавать различіе между своею собственностью, вотчиной землей, и владъемой ими государственной землей — помъстьемъ, которое они наследовали такъ же какъ вотчину и которымъ могли все свободнъе и свободнъе распоряжаться. Отъ разръшенной закономъ сдачи помъстья другому служилому человъку было

¹⁾ Ук. кн. пом. приказа № 52, стран. 41, № № 54—57, стран. 42—45; № 110, стран. 105; № 112, стран. 106; № 134, стран. 130. Улож., XVI, статьи 30—32, 56, 57; П. С. 3., П, № 727.

²⁾ Рождественскій, Служняю землевладініе, стран. 339—340: перечислевіе случаевь сдачи и міны помінстій, наблюдавшихся вы XVI вікі.

э) Улож., XVI, статьи 3, 5, 7.

⁴⁾ Неволина, Исторія Гражд. Законовъ, II, 210.

⁵) П. С. З., I, № 583; II, № 633, статья 22.

недалеко до продажи, которую легко было маскировать. Отъ безденежной передачи земли или ея замаскированной продажи служилому человъку легко было дойти до дачи или продажи помъстной земли въ неслужилыя руки. Наконецъ, распространение права распоряженія пом'єстьемъ могло довести и до возможности его заклада. Конечно, въ законодательствъ конца XVII въка подобныя воренныя изміненія во взглядахъ на помістье еще не успъли отразиться; но слъды ихъ видны въ жизненной практикъ этой эпохи. Яркіе примъры явленій, невозможныхъ въ болве раннее время и совершенно противорвчащихъ юридической природе поместья, можно видеть въ отдаче поместныхъ земель въ качествъ вкладовъ и въ промънъ ихъ монастырямъ; нъсколько такихъ случаевъ приведено было выше, въ обзоръ исторіи монастырскаго вемлевладенія. Можно, кажется, указать и на примъръ продажи помъстья: въ 1675 г. половина села Беседъ Шеренскаго стана Московскаго уезда, до техъ поръ помъстье князя Трубецкого, было продано стольнику Нарбе-. KOBY 1).

Такимъ образомъ, помѣстныя земли въ теченіе изучаемой эпохи, съ одной стороны, обнаруживали постоянное стремленіе въ превращенію въ вотчины; съ другой—помѣстное землевладѣніе мало-по-малу пріобрѣтало такія черты, которыя измѣняли его юридическую природу и приближали къ вотчинному. И первый процессъ—чисто внѣшній, и второй—внутренній, должны были привести къ одному и тому же концу — къ поглощенію помѣстнаго землевладѣнія вотчиннымъ. Фактическая сторона дѣла, наблюденія надъ исторической жизнью подвергаемаго изслѣдованію Замосковнаго края, убѣждаютъ вътомъ, что ко времени эпохи преобразованій эти процессы уже достигли значительнаго развитія, въ особенности въ ближайшихъ къ столицѣ мѣстностяхъ, гдѣ въ концѣ XVII столѣтія не оставалось почти помѣстій.

Процессъ сліянія помѣстья съ вотчинами шелъ уже давно, когда вышель указъ 23 марта 1714 г. о единонаслѣдіи. Для старинныхъ областей государства, для его историческаго центра, законъ этотъ въ вопросѣ о сліяніи помѣстій съ вотчинами не создавалъ ничего новаго. Проводимое закономъ соединеніе видовъ служилаго землевладѣнія на правѣ полной собственности дворянъ-владѣльцевъ было только санкціей порядка вещей, давно-

¹⁾ Холмогоровы, Мат.по исторін церквей и сель. Вохонская десятина, стран. 74—76.

уже установившагося въ нѣкоторыхъ, по крайней мѣрѣ, областяхъ государства. Во всякомъ случаѣ, оно не было "изящнѣйшимъ благодѣяніемъ" Петра дворянству, какъ полвѣка спустя рисовало себѣ постановленія закона 1714 г., касающіяся помѣстій и вотчинъ, эманципированное отъ служебнаго тягла шляхетство XVIII вѣка.

"Первоначальнымъ типомъ помъстья было обычное округленное хозяйство частнаго собственника, деревня или нъсколько деревень, иногда съ селомъ въ центръ, съ пашенной землей, перелогомъ, лугами и лъсомъ. Такъ опредъляетъ первоначальный типъ помъстья С. В. Рождественскій въ своемъ изследованіи, посвященномъ служилому землевладенію въ XVI веке. Помъстье, слъдовательно, возникавшее въ сферъ дворцоваго, а отчасти и частновладћивческаго вотчиннаго хозяйства, сохраняло и типъ, принадлежавшій этимъ вотчинамъ, отличаясь отъ нихъ во внешнемъ устройстве только размерами. "Но подъ вліяніемъ различныхъ условій, того или другого способа испомъщенія и обращенія помъстій между служилыми людьми этотъ первоначальный типъ помъстья подвергался сильнымъ измъненіямъ" 1). Въ результать этихъ условій, измѣнявшихъ первоначальный типъ помъстья, хозяйственныя единицы, села, ревни, пустоши, дробились между нъсколькими владъльцами, родичами или чужеродцами; село или деревня раздёлялись на нъсколько жеребьевъ или вытей, находившихся въ самостоятельномъ юридическомъ и хозяйственномъ обладаніи отдівльныхъ помъщиковъ, и, такимъ образомъ, помъстье составлялось мозаически изъ мелкихъ кусковъ, частей отдёльныхъ хозяйственныхъ единицъ. Пересмотръ хозяйственныхъ описаній, сохранившихся отъ XVI стольтія, позволяеть автору отмьтить некоторыя места Замосковнаго края, въ которыхъ уже въ то время помъстья успъли далеко уклониться отъ отмъченнаго выше первоначальнаго типа: такъ, напр., по его наблюденіямъ, "совладеніе и мозаичность состава поместныхъ участвовъ, ръдкія въ Московскомъ и Звенигородскомъ увадахъ, были сильно развиты въ Коломенскомъ 1. Такимъ образомъ, общность владънія и мозаичность или, лучше сказать, раздробленность его составляють въ эпоху, предшествующую изучаемой, характерную черту, свойственную помъстнымъ землямъ,



¹⁾ Рождественскій, Служ. землевладеніе, стран. 337.

²) Рождественскій, тамъ же, стран. 341—342.

въ отличіе отъ вотчинъ, продолжающихъ сохранять большую цъльность и округленность.

Наблюденія надъ хозяйственными описаніями 20-хъ годовъ XVII въка вполнъ подтверждаютъ приведенные сейчасъ выводы, къ которымъ пришелъ изследователь более ранней эпохи. Въ очень многихъ мъстностяхъ раздробленность помъстныхъ селъ, деревень и пустошей, владвемыхъ по жеребьямъ, и двиствительно мозаичный составъ владеній каждаго отдельнаго помъщика ръзко бросаются въ глаза и составляють отличительныя черты помъстнаго владънія. Значительно болье обширное поле наблюденія позволяеть подробнье изслідовать распространение этого интереснаго явления. Мало замътное въ съверной половинъ столичнаго увзда, оно очень ярко выступаеть въ его заръцкой части, достигая, кажется, наибольшаго развитія въ южной окраинъ Московскаго увзда, Замыцкой волости¹). Сосъдній Коломенскій уъздъ еще въ XVI въкъ отличался, какъ уже извъстно, дробностью своего помъстнаго владънія; конечно, эта особенность не только сохранилась, но, быть можеть, даже резче определилась после смутнаго времени, по крайней мъръ въ наполненныхъ служилыми землевладъльцами станахъ и волостяхъ, по правому берегу Москвы²). Так і я же дробность и чрезполосность пом'встныхъ участковъ заметна въ смежномъ съ Коломенскимъ и Московскимъ Владимирскомъ увздв, съ одной стороны, въ недавно лишь послё смуты розданных волостяхъ ловчаго пути, расположенныхъ въ юго-западномъ углу увзда, а съ другой въ самыхъ старинныхъ и наиболъе густо заселенныхъ станахъ, Опольскомъ и Боголюбовскомъ³). Тъ же выводы можно сдълать послё обзора нагорной половины Костромского 4) и некоторыхъ мъстностей Муромскаго⁵) и Ростовскаго увздовъ⁶). Аналогичныя явленія не редкость встретить и къ западу отъ Москвы; такъ, напр., такою же чрезполосностью помъстнаго владънія отличается Тверской убодъ 7). Было бы, впрочемъ,

¹⁾ А. М. Ю., п. к. 9808 лл. 305—548.

²) Напр. въ станахъ Б. Микулинъ, Маковскомъ, Коневскомъ и т. п. А. М. Ю., 202, 203, 204.

³⁾ А. М. Ю., п. к. 12604, дл. 978—1892, 12605, 12609, 12610.

⁴⁾ А. М. Ю., п. к. 209, 210, 211.

⁵⁾ А. М. Ю., п. к. 284, 285, 11829 съ листа 496.

⁶⁾ А. М. Ю., п. к. 838.

⁷) А. М. Ю., п. к. 871—875.

ошибочно по приведеннымъ примърамъ притти къ заключенію о томъ, что и въ другихъ мъстностяхъ Замосковья помъстное землевладъніе должно было быть непремънно раздробленнымъ и разбитымъ на мелкіе чрезполосные участки. Есть, напротивъ, мъстности, гдъ этотъ видъ землевладънія отнюдь не останавливаеть вниманія съ этой именно стороны; сюда, напримірь, относятся, судя по описаніямъ 20-хъ годовъ, утвады Переяславскій 1), Дмитровскій 2), Серпуховской 3). Раздробленность и мозанчность помъстнаго владънія — явленіе, весьма распространенное въ первой половинъ XVII столътія, и если нельзя все-таки утверждать, что оно замізчалось въ равной степени по всему Замосковному краю, то изучение хозяйственныхъ описаній этого времени позволяєть съ достаточной долей віроятія сказать, что въ данномъ отношении помъстное землевладъние обычно стояло ниже вотчиннаго, которое и въ это время оставалось гораздо болве цвльнымъ.

Какія же причины сообщали отміченныя сейчась черты помъстному землевладънію? С. В. Рождественскій даеть на это такой ответь: "Общій обзорь типовь поместнаго землевладенія въ Московскомъ государствъ приводить къ заключенію, что вездъ дъйствовали одни и тъ же неизмънные факторы, создававшіе въ результать очень однообразные типы помъстій. Способъ испомъщенія по нъскольку человъкъ сразу въ одномъ селеніи, практиковавшійся преимущественно въ техъ областяхъ, гдь ощущался большой недостатовь въ культурныхъ земляхъ, дълежъ наследственныхъ поместій, обращеніе поместныхъ участковъ путемъ мѣны и сдачи, вездѣ вели къ одному послѣдствію, --дробленію отдільных селеній на извістное воличество помъстныхъ жеребьевъ и мозаическому сложенію помъстій изъ ряда жеребьевъ въ нъсколькихъ селеніяхъ. Это была единственный путь, которым измънялся первоначальный тип помъстья, не отличавшійся по существу своего хозяйственнаго строя от нормального типа вотчины, представлявшій комплексъ селеній, связанных въ одно хозяйственное цълое"1). Такое опредъление причинъ дробности и разбросанности помъстнаго вемлевладенія не совсемь удачно, потому что соединяєть вмёсте два совершенно различныхъ процесса. Одновременное испомъ-

¹⁾ A. M. Ю., π. κ. 812, 813.

²) А. М. Ю., п. к. 627, 628, 877.

²) А. М. Ю., п. к. 439, лл. 1—360.

^{•)} Рождественский, Служилое землевладение, стран. 361.

щеніе ніскольких человіть въ одномъ селеніи или даже пустоши, т.-е. превращеніе извістнаго хозяйственнаго цілаго въ нісколько раздробленных участковъ, въ тоть моменть, какъ это цілое становилось помістьемъ, совершенно исключаеть существованіе въ каждомъ такомъ случай первоначальнаго типа помістья, какъ его опреділяеть авторъ; оно ничего не имість общаго съ естественнымъ и постепеннымъ дробленіемъ первоначально единаго въ хозяйственномъ отношеніи помістья, и объединять эти два процесса, считая ихъ за "единственный путь, которымъ измінялся первоначальный типъ помістья", едва ли возможно.

Происходившее отъ испомъщенія ніскольких помітшиковъ сразу въ одномъ селеніи и отъ постепеннаго дробленія первоначально единаго помъстья, жеребьевое владъніе помъстьемъ представляеть очень интересное явленіе, на которомъ следуеть нъсколько остановиться, даже рискуя сдълать отступленіе. Въ упомянутой не разъ работъ г. Рождественскаго читатель найдеть не мало примъровъ жеребьеваго или "вопчаго" владенія поместьями, которое наблюдалось въ XVI столетіи во всъхъ областяхъ Московскаго государства 1). Не менъе часто наблюдается оно и въ XVII въкъ. Приведемъ нъсколько примъровъ такого владънія, взятыхъ изъ описаній различныхъ мъстностей интересующаго насъ края, и разсмотримъ характерныя черты этого владенія. Въ Сурожскомъ стану Московскаго увзда находилось въ 1624—1625 г. сельцо Кострово. Насколько можно судить изъ описанія части этого сельца, которая ко времени письма уже успъла перейти въ собственность Чудова монастыря, сельцо Кострово еще недавно было во владеніи 8 помещивовь, владевшихь имъ пополосно: "въ вотчинъ Чудова монастыря половина сельца Кострова на ръкъ на малой Истръ, Ивановскій жеребей Арбенева, чъмъ Иванъ Арбеневъ владълг по старым межам пополосно". Въ моментъ письма остальною частью села продолжали владъть, тоже по старымъ межамъ, 7 человъкъ мелкихъ дворцовыхъ чиновъ, стадный приказчикъ и стряпчіе конюхи, но изъ помъстій ихъ доли уже успъли стать выслуженными вотчинами²). Въ сосъднемъ Дмитровскомъ увздъ въ 1685—1686 гг. находимъ несколько пустошей, находящихся въ общемъ по-

¹⁾ Ромсдественскій, Служилов землевладінів, стран. 342-361.

²) А. М. Ю., п. к. 685, дл. 412, 428.

мъстномъ владъніи дмитровскихъ разсылыциковъ 1). Въ 1628 г. костромскіе писцы производили въ волости Емстив следующее размежевание общаго помъстнаго владъния нъсколькихъ лицъ: по челобитью Ф. Полозова раздълена деревня Васильково по дачамъ съ И. Р. сыномъ Полозова, а на Филиповы три жеребья отмежевано паровое поле, на которомъ будеть свяна рожь ко 137 году, да яровое поле безъ жеребья, на которомъ свяна ярь во 136 году" 3). Здёсь мы, кажется, имёемъ дёло съ межеваньемъ, которое положило конецъ прежнему пополосному владенію Полозовых в деревней Васильковым в временно хозяйственный строй быль нарушень, и потому Ф. Полозовъ получиль на свою долю озимое и большую часть ярового поля; паръ, въроятно, достался другому владельцу. Въ томъ же увзяв очень часто встрвчается общее пользование помещиковъ неразмежеванными лесными угодьями: такъ обстояло, напримъръ, дъло въ Плесской волости³). Общее владъніе сохранялось въ Костромскомъ убяде и въ 80-хъ годахъ. Въ Сущовъ стану встръчаются среди помъстій такіе явленія: деревня Охлопково состоить въ совладении несколькихъ лицъ: А. Е. Корсакова, И. Я. Захарова, И. Я. Бутакова, его сестеръ, Я. С. Аристова; шестой жеребій пустой и потому отписанъ на государя; жеребы, въ приведенномъ порядкъ владъльцевъ, находятся въ слъдующемъ взаимномъ отношеніи: $\frac{1}{2} + \frac{1}{8} + \frac{1}{18} + \frac{1}{12} + \frac{1}{12} + \frac{1}{12}$; въ этихъ пропорціяхъ числятся за совладельцами пахатныя, свнокосныя и лесныя угодья. Межа этой деревни - общая; помъщиви внутри этой границы сами отмежевывають себъ участки, находящіеся въ отдельномъ пользованіи каждаго изъ нихъ. Нъкоторые изъ владъльцевъ, видимо, родственники). Деревня Митронино находится въ жеребьевомъ владвніи дітей боярскихъ галичанъ В. К. Шудина (2 жеребыя — помъстный, и другой, успъвшій перейти въ вотчину), М. А. Писемскаго, . вдовы Сипягиной и Д. А. Сипягина; и здесь — общая межа и пропорціональное распредѣленіе пахатныхъ угодій, сѣновоса и лѣса, приписаннаго къ деревнѣ, между владѣльцами, изъ которыхъ иные состоять другь съ другомъ въ родствъ 5). Та же картина въ деревив Тереховой, состоящей въ совладвніи по

¹⁾ A. M. Ю., п. к. 127, лл. 8—10.

²) А. М. Ю., п. к. 209, л. 715.

³⁾ А. М. Ю., п. к. 10956, дл. 1—567.

⁴⁾ A. M. Ю., п. к. 218, лл. 188—190.

⁵⁾ Тамъ же, лл. 298—307.

жеребьямъ тъхъ же Шудина, Писемскаго и Сипягиныхъ, но въ нъсколько другой пропорціи¹). Въ подобныхъ же условіяхъ находились и многія другія деревни Сущова стана и даже нікоторыя пустоши. Другими характерными чертами только что описанныхъ общихъ помъстій являются ихъ небольшіе размъры. Вышеупомянутая деревня Охлопвово со всъми угодьями занимаеть всего 57 3/4 — десятины; деревня Митронино — 43 дес.; деревня Терехово 481/2 дес.; такимъ образомъ, въ среднемъ, жеребы этихъ деревень составляли 9,6, 8,6 и 9,6 десятинъ. При такихъ малыхъ владеніяхъ, помещикъ не могъ иметь много крестьянъ: въ деревнъ Охлопковъ только Корсаковъ, владъющій цълою половиной деревни, имъетъ 2 двора крестьянъ, остальные имфють по одному, а Аристовъ даже ни одного; при этомъ остается неизвъстнымъ, есть ли за нимъ какіе-нибудь другіе помъстные или вотчинные участки. Въ деревив Митрониив 3 помещика имеють по одному, два — по 2 крестьянскихъ двора; въ Тереховъ, наоборотъ, 3 — по два и 2 — по одному двору. Изъ приведенныхъ примъровъ отнюдь еще, впрочемъ, не слъдуетъ, чтобы общее владъніе было свойствомъ всехъ селеній и пустошей Сущова стана, принадлежавшимъ нъсколькимъ лицамъ; встръчаются и такія, гдъ доли совершенно размежеваны и самостоятельны; для поясненія достаточно одного примера: пустошь Репвина состояла изъ 2 половинъ, другъ отъ друга отмежеванныхъ: одна принадлежала братьямъ Леонтьевымъ (въ 1686 г. уже на правахъ вотчины), другая находилась въ общемъ жеребьевомъ владении трехъ помещиковъ Селевиныхъ, бывшихъ, видимо, въ родствъ 2). Я остановился тавъ долго на описаніи Сущова стана Костромского увзда конца въка, потому что это описаніе очень богато прим'трами общаго пом'тстнаго владінія со всеми его характерными особенностями. Но и другія местности Замосковнаго края дають возможность констатировать аналогичныя явленія. Такъ, напр., въ Суздальскомъ увздв, въ 20-хъ годахъ, находимъ село Санково, находившееся по жеребымъ въ общемъ неразмежеванномъ владении несколькихъ лицъ, большею частью принадлежащихъ къ семьв Молвяниновыхъ; пахатныя угодья въ немъ, повидимому, разверстаны между отдъльными владъльцами, сфнокось же и льсь, а также перевозъ черезъ рѣку Нерль "и всякое угодье всего села.

¹⁾ А. М. Ю., п. к. дл. 308—317.

^{?)} Тамъ же, 218, лл. 397-402.

Санкова и деревень и пустошей вопче за всеми помещики, противъ дачъ, по четвертямъ" 1), т.-е. пользованіе ими пропорціонально дол'в каждаго. Въ томъ же увздів и въ то же время на земляхъ патріаршаго села Михайловой Стороны находимъ испомъщенной цълую группу патріаршихъ дътей боярсвихъ, сидящихъ кучей и владъющихъ по мелкимъ жеребьямъ упомянутымъ селомъ и тянущими къ нему деревнями²). Общій характеръ здёсь тотъ же, что и въ предыдущихъ примерахъ, за исключеніемъ того, что здёсь не можеть быть речи о кровномъ родствъ помъщиковъ. Очень много случаевъ общаго жеребьеваго владенія можно встретить въ Купленской волости Гороховецкаго увзда, которая, какъ уже известно, около 1620 г., т.-е. незадолго до описанія ея, была сразу роздана въ помѣстное владение изъ дворцовыхъ земель. Наблюдаемое въ 20-хъ годахъ, оно устойчиво сохраняется еще и въ 1685—1686 гг.: примъромъ могуть служить села Купля или Шуклино; въ последнемъ въ числе угодій находимъ, между прочимъ, и общій "выпускъ" для скотины³). Въ Сотемскомъ стану Ростовскаго увзда были въ 1685-1686 гг. сельцо Лихачево и пустошь Галашино, находящіеся въ пом'ястномъ владіній десяти лиць: земли въ этомъ сельцъ всего 51,3 десятины, врестьянъ у помъщиковъ нътъ: всъ они принадлежать къ тремъ фамиліямъ: Паршиныхъ (7), Сверчковыхъ (1) и Саксвевыхъ (2)4). Особенно богата примърами общаго жеребьеваго помъстнаго владънія съверная окраина Замосковья — утады Галицкій b), Пошехонскій () и т. д.; по существу здісь діло стоить весьма близко къ тому, что мы видели въ уезде Костромскомъ, поэтому на подробностяхъ нътъ нужды останавливаться. Я приведу еще лишь два случая, касающіеся первый — западной, второй южной окраины изследуемой области Московскаго царства. Жеребьевое владеніе, вообще довольно редкое въ западныхъ Замосковных увздахъ, опредвленно выступаетъ въ селв Климовскомъ (въ волости-губъ Прутенской), которое, по нъкоторымъ указаніямъ еще незадолго передъ темъ было дворцовымъ 7).

¹⁾ А. М. Ю., п. к. 11317, дл. 22—39.

²) А. М. Ю., п. к. 11317, лл. 1129 и сл.

³⁾ А. М. Ю., п. к. 625, лл. 17—19, 54—56, 73—75; 116, лл. 6-9, 20—23.

⁴⁾ A. M. Ю., п. к. 839, лл. 77—85.

⁵⁾ А. М. Ю., п. к. 91—97.

⁹⁾ А. М. Ю., п. к. 12573—12576.

Э А.М.Ю., п. к. 801, лл. 412—414, 416—418, 420—423, 432—434, 440—444, 446.

принадлежить и мысль о томъ, что въ сябринномъ землевлальнін мы встрычаемся съ явленіемъ, основы котораго имыли широкое распространение по всей России. Эти основы г. Шмелевъ видить въ "артельномъ началъ, артельной организаціи, достигающей значительнаго развитія въ Московскомъ государствъ". Наиболье полную и обстоятельную попытку сближенія сябриннаго землевладенія на юге и на севере, находимь въ небольшой, но очень интересной работ ВП. И. Иванова, посвященной землевладъльческимъ отношеніямъ русскаго юга¹). Характеризуя быть южныхъ сябровъ-помъщиковъ по документамъ разряднаго приказа, авторъ приходить къ заключенію: "факты ихъ семейно-имущественныхъ отношеній ясно доказывають, что сходство съ бытомъ съверныхъ крестьянъ проникаетъ въ жизнь южныхъ помъщиковъ настолько глубоко, что вопросъ о сходствъ ихъ поземельной организаціи съ крестьянскою предрішается самъ собою". Действительно, почти все черты земельной организаціи тъхъ и другихъ — общее владеніе землею, распредъленіе пахотныхъ угодій по клинамъ и полосамъ, неразмежеванность другихъ угодій, сфнокосныхъ и лфсныхъ, наконецъ, дробленіе жеребьевъ по долямъ между наслідниками первыхъ владёльцевъ, все это у крестьянъ-складниковъ съвера и у сябровъ-помъщиковъ юга представляетъ полное сходство. Но этими же чертами, какъ мы видъли выше, характеризуется и общее жеребьевое помъстное землевладъніе русскаго цептра. Впрочемъ, этого, можетъ-быть, покажется мало. Между съверными и южными сябрами П. И. Ивановъ усматриваетъ и другія черты сходства, преимущественно въ семейно-имущественныхъ отношеніяхъ, въ правъ передачи помъстья по наслъдству и по всякаго рода сделкамъ, состоявшимъ, напримеръ, въ пріемъ мужа во двоу въ томъ случав, если наследницей поместья была женщина, затымь въ составлени "складнаго живота", т.-е.

г. Благовъщенскаго по этому вопросу, который, хотя и ссылается въ въсколькихъ мъстахъ своей работы на явленія изъ области съвернаго землевладънія, но инчемъ точно не формулируетъ своихъ взглядовъ на взаимное отношеніе съвервыхъ складниковъ крестьянъ и южныхъ сябровъ помъщиковъ. (*Благовъщенск*ий, Четвертное право, гл. II.)

¹⁾ Ивановъ, Сябры помъщики. Ж. М. Н. П. 1903 г., № 12, страв. 406—442. Подробности о земельномъ устройствъ съверныхъ крестьянъ, см. ею же, Земельные союзы и передъды крестьянъ на съверъ въ Трудахъ Археогр. ком. Моск. Археол. Общ., т. И и отдъльно, и Лаппо-Данилевскаю, Очеркъ и исторія образованія гл. разрядовъ сельскаго населенія, въ сборникъ "Крестьянскій Строй", стран. 16—31.

внесеніи вступившимъ во дворъ человѣкомъ своего имущества въ составъ имущества многосемейнаго и т. д. Явленій такого рода, т.-е. такихъ чертъ семейно-имущественныхъ отношеній, которыя бы отличали ихъ отъ другихъ категорій служилыхъ землевладъльцевъ, не замътно у помъщиковъ Замосковнаго края, владъющихъ помъстьями сообща. Но ихъ и нельзя разсчитывать найти въ техъ источникахъ, которыми я пользовался: быть можеть, детальное изучение делопроизводства помъстнаго приказа прольетъ свъть на это дъло, какъ это случилось для южныхъ сябровъ при изученіи дълопроизводства разряда, въ ведомстве котораго была въ XVII столетіи южная окраина Россіи. Однако, мнѣ кажется, что уже и теперь, не дожидаясь этого, возможно подчеркнуть сходство земельной организаціи Замосковныхъ пом'віциковъ, владівшихъ помівстьями жеребьямъ на общемъ правъ съ такой же организаціей южныхъ сябровъ-помъщиковъ и съверныхъ складниковъ крестьянъ, и, опираясь на это сходство, высказать опредёленное мнъніе о происхожденіи сябринныхъ землевладъльцевъ въ Россіи. А.Я. Ефименко, впервые подробно разработавшая вопросъ о складничествъ на съверъ, склонна выводить это складническое или сябринное землевладение изъ однодворной деревни - печища, представлявшаго родственное сожительство 1), того же, повидимому, мивнія придерживается и Н. А. Рожковъ, утверждающій, что складнические союзы "были первоначально болье или менье обширные родственные союзы". Лишь позже эти союзы "осложнились примъсью чужеродцевъ, и приняли характеръ товарипцествъ " 2). П. И. Ивановъ не выдвигаетъ впередъ родственнаго начала въ вопросъ о происхождении сябриннаго землевладънія, полагая, что "складническая деревня образовалась либо изъ семьи, либо изъ товарищества, что нисколько не противоръчить другь другу, такъ какъ и семья прониклась товарищескими отношеніями "^в). Началу товарищества, договора, какъ принципу, создавшему складническое землевладение, отдаеть предпочтеніе В. О. Ключевскій, который коснулся даннаго вопроса, характеризуя быть древнихъ новгородскихъ своеземцовъ; въ этихъ последнихъ В. О. Ключевскій видить что-то родственное складникамъ, — "землевладъльческія товарищества.

¹⁾ Ефименко, Изследованія народной жизни, стран. 211—225.

²⁾ Рожкова, Сельское хозяйство Моск. Руси, стран. 166.

³⁾ Ж. М. Н. П. 1903, № 12, стран. 432.

связанныя договорами, часто еще и родствомъ $^{\alpha}$ 1). Наконецъ, мысль о томъ, что причиной появленія сябриннаго землевладѣнія на югѣ слѣдуетъ считать широкое распространеніе артельнаго, иначе сказать, товарищескаго, начала въ Московскомъ государствѣ, мы отмѣтили выше въ упомянутой работѣ Γ . Н. Шмелева 2).

Убъдившись въ томъ сходствъ, какое имъетъ организація такихъ различныхъ элементовъ, какъ совладъльцы общихъ помъстій Замосковнаго края, однодворцы юга, крестьяне крайняго съвера, а можетъ-быть, еще и старые новгородскіе своеземцы, нельзя не видъть въ этой земельной организаціи явленія, общаго всей русской жизни и широко распространеннаго по всей русской земль. Это общее явление вездъ и всегда им'веть въ основ' начало товарищества, и лишь въ нъкоторыхъ случаяхъ это товарищество можеть быть возводимо къ первоначальному родству совладъльцевъ; родственный союзъ могь часто наблюдаться у съверныхъ врестьянъ, можеть-быть, у своеземцевъ; въ другихъ случаяхъ родство въ основъ землевладельческого товарищества являлось только какъ исключение. Мнъ кажется, поэтому, что основнымъ началомъ сябриннаго или складнического землевладения следуеть считать не родство, а только товарищество. Это товарищество возникало подъ давленіемъ очень разнообразныхъ причинъ, но оно всегда было проявленіемъ способности русскаго народа къ артельной организаціи и его привычки и умінія дійствовать и работать сообща. Всв разнообразные союзы земледъльцевъ, нами отмъченные, были, прежде всего, землевладёльческими товариществами, связанными различнаго рода условіями, и лишь иногда родствомъ.

Общее жеребьевое помѣстное землевладѣніе Замосковнаго края не было, конечно, изъято изъ вліянія тѣхъ общихъ черть, которыми отмѣчено помѣстное землевладѣіе этого края въ XVII вѣкѣ. Помѣстье, какъ извѣстно, имѣло постоянное стремленіе къ переходу въ вотчину. Такъ было и съ жеребьями общихъ помѣстій. Выше, въ примѣрахъ общаго помѣстнаго владѣнія, была отмѣчена находившаяся въ Сущовѣ стану, Костромского уѣзда, деревня Митронина, состоявшая изъ отдѣльныхъ жеребьевъ, изъ которыхъ одинъ уже успѣлъ перейти

¹⁾ Отчеть о 33-мъ присуждении премій гр. Уварова, стран. 302.

У Шмелев. Ивсколько замвчаній объ однодворцахъ, стран. 30.

въ вотчину. Въ томъ же стану встречаются целыя селенія, состоящія уже исключительно изъ вотчинныхъ жеребьевъ, большею частью пожалованныхъ изъ поместій за выслуги1). Переходъ въ вотчины не мѣшалъ имъ, самъ по себѣ, оставаться попрежнему въ общемъ жеребьевомъ владении. Находимъ и такіе случан, когда одному лицу въ одномъ и томъ же селеніи одна часть принадлежала на вотчинномъ правъ, а другая оставалась еще въ помъстномъ владении; къ такимъ случаямъ относится положение дела въ упомянутой выше деревив Митронинъ, гдъ галичанинъ К. В. Шудинъ владълъ двумя жеребьями на разномъ правъ; другой подобный же случай въ с. Синцевъ-Высоцкомъ, часть котораго была вотчиной стольника И.С. Чирикова, а другая его помъстьемъ 3). Разновременный переходъ отдельныхъ частей одного поместья въ вотчину не остался безъ вліянія на внёшній видъ пом'єстій — онъ усиливалъ ихъ общую раздробленность; поэтому не следуетъ забывать и этого явленія, въ числь причинъ, способствовавшихъ дробленію и мозаичности пом'єстнаго землевладівнія, которое было нами выше отмвчено.

Изученіе разм'тровъ пом'тстій и вотчинъ въ XVI в'ть, представляеть вопросъ довольно сложный. Помъстные оклады, которые можно подробно изучить по многочисленнымъ десятнямъ и по отдельнымъ законоположеніямъ, нормировавшимъ ихъ, были очень разнообразны; безконечно разнообразнъе еще были, конечно, поместныя дачи. Если такъ было съ поместьями, то еще болье основанія сказать то же о вотчинахъ. Фактически изучить разивры поместій и вотчинь на всемь протяженіи изследуемаго края возможно только для 20-хъ годовъ, такъ какъ описанія 80-хъ годовъ обнимають слишкомъ малыя плоидади. Такія соображенія заставляють меня оставить въ сторонъ указанный вопросъ въ его цъломъ; я ограничусь лишь очень немногими данными, знакомящими со средними относительными размърами пригодныхъ къ обработкъ земель (пашня паханая, навзжая, перелогь и пашня, лесомъ поросшая) въ помъстьяхъ и вотчинахъ, въ техъ местностяхъ некоторыхъ Замосковныхъ уездовъ, по которымъ мы имеемъ описанія за 20-е и за 80-е годы.

¹⁾ Напр., А. М. Ю., п. к. 218, лл. 599—600, д. Бренво; л. 600, д. Бурово; лл. 674—676, д. Пряслово.

²) А. М. Ю., п. к. 218. лл. 683—686.

Читатель найдеть ихъ въ нижеследующей таблице:

	I	- 1630.			-1686.	
	Сред. р	азмфръ	Источ-	Сред. р	азмѣръ	Источ-
Убадъ и мъстность.	nows- ctif.	Вот- чипъ.	никъ.	nowb- criñ.	BOT-	никъ.
-	Въ де		А. М. Ю., п. кн.	Въ де въ 3 п		А. М. Ю. п. кн.
Гороховецкій увздъ, Куплен-						
ская волость Дмитровскій увадь, Повель-	254,4	130	625	80	136	116
скій станъ	230,7	161,7	627	190,5	258,5	127
Клинскій увадъ (весь)	257	220,5	190	64	120,2	191
Коломенскій у., ст. Большой Микулинъ	159,6	около 500	203	26,2	632,4	207
Костромской увадъ, Сущовъ станъ Московскій увадъ, Горетовъ	_	_	_	64	115,4	218, 21
московскій увадь, гореговъ	772,2	116,8	685	_	412,1	283
нежъ и Бѣли, Рад. и Корзеневъ	101,9	114,4	685	108,5	186,7	275
Переяславскій уѣздъ, Ново- сельскій станъ	81,3	69,4	812, 813	76,3	137,7	350
Ростовскій у., Сотемскій станъ	269,9	89,5	838	30,1	143,4	839
Тверской у., Суземскій ст.	162,6	109	873	58	75	469

Не придавая чрезмърнаго значенія приводимымъ здѣсь даннымъ, изъ которыхъ иныя почерпнуты изъ писцовыхъ итоговъ, слѣдуетъ отмътить одну особенность, свойственную неизмънно почти всѣмъ помъщеннымъ въ таблицѣ мъстностямъ: средній размъръ помъстья имъетъ тенденцію къ уменьшенію; средній размъръ вотчины, наоборотъ, обнаруживаетъ стремленіе къ увеличенію. Это единственный цѣнный выводъ, который даетъ таблица; онъ имъетъ тъмъ большую цѣну, что вполнѣ гармонируетъ со всѣми наблюденіями, которыя сдѣланы нами при изученіи взаимныхъ отношеній обоихъ видовъ служилаго землевладѣнія.

Изученіе различныхъ типовъ пом'єстнаго и вотчиннаго землевладенія въ Замосковномъ крат позволяеть, какъ кажется мн'ть, сділать слітдующіе выводы:

Съ самаго начала изучаемой эпохи помъстья представляются гораздо болье дробными, чъмъ вотчины; кромъ того, именно въ помъстьяхъ значительно болье часто, чъмъ въ вотчинахъ, встръчаются чрезполосные участки. Эти свойства помъстій не только не исчезають въ теченіе стольтія, но напротивъ, обозначаются еще болье ръзко, такъ какъ причины, обусловливающія это дробленіе и чрезполосность помъстныхъ участковъ, остаются въ силь. Вмъсть съ этимъ мельчаеть постепенно и средній размъръ помъстья, тогда какъ средній размъръ вотчины постепенно увеличивается. Уже въ началь стольтія вотчина составляеть обычно болье цъльный участокъ, чъмъ помъстье. Въ концъ стольтія вотчина, въ среднемъ, становится крупнье, а слъдовательно цъннъе, удобнье для хозяйственной эксплоатацій, чъмъ помъстье. Такія свойства являются залогомъ ея большаго экономическаго благосостоянія.

V.

Констатируя крупный рость служилаго землевладения вообще и развитіе вотчиннаго землевладінія за счеть помістій, такъ ясно обнаруживавшіеся въ періодъ отъ смуты до реформы Петра, мы знакомились съ процессомъ, при помощи котораго множество земель, собственникомъ котораго было ранве государство, переходило въ руки дворянства и мало-по-малу становилось его собственностью. Сосредоточение въ такое короткое время въ рукахъ дворянства огромнаго количества земли, составлявшей главную отрасль капитала въ Московской Руси, должно было бы способствовать передачь въ руки дворянства руководящаго политическаго вліянія въ государствв. Изв'єстно, однако, что этого въ XVII столътіи не наблюдалось: политическое вліяніе дворянства ясно обнаружилось только послѣ эпохи преобразованій. Были, следовательно, другія явленія, шедшія въ разрезъ съ развитіемъ вотчиннаго землевладенія и тормозившія последствія, естественно вытекавшія изъ этого развитія. Изслідованіе этихъ явленій — наша очередная задача въ настоящее время.

Классъ, держащій въ своихъ рукахъ земельный капиталъ, только тогда можетъ всесторонне использовать выгоды своего положенія, когда его обладаніе этимъ капиталомъ устойчиво. Выяснить степень устойчивости служилаго землевладѣнія намъ и предстоитъ прежде всего.

Вопросъ о старинныхъ вотчинахъ удъльныхъ князей, потомковъ Всеволода III, несколькими гнездами засевшихъ когда-то въ Замосковномъ краћ отъ Суздаля до Ярославля и Твери и далье на съверъ до Бълоозера приходить здъсь прежде всего на умъ. Исторія этихъ вотчинъ въ предшествующую эпоху хорошо извъстна. Когда-то общирныя, занимавшія сплошь цълыя волости въ увздахъ, эти вотчины подъ вліяніемъ экономическаго упадка, усиливавшейся задолженности и, наконецъ, причинъ политическихъ — конфискацій и насильственныхъ перемъщеній времень Грознаго, постепенно таяли въ теченіе всего XVI стольтія. Однако, онъ не совсьмъ исчезли къ началу следующаго столетія. Некоторые, и даже довольно значительные, клочки старыхъ княжескихъ вотчинъ сохранялись еще въ различныхъ мъстностяхъ Замосковья въ эпоху письма 20-хъ годовъ. Сведенія о некоторыхъ изъ такихъ осколковъ старинныхъ княжескихъ вотчинъ собраны въ не разъ уже упомянутой работь С. В. Рождественскаго, въ которой изслъдованіе исторіи княжескихъ вотчинъ въ XVI въкъ принадлежить къ лучшимъ страницамъ. Однако, для автора, занятаго исторіей предшествующей эпохи, судьба княжеских вотчинъ въ XVII столътіи представляла второстепенный интересъ, и потому приводимыя имъ извъстія 1) можно довольно существенно пополнить за исключеніемъ, впрочемъ, данныхъ о вотчинахъ князей Ростовской вътви, которыя вполнъ исчерпаны г. Рождественскимъ.

Кромѣ перечисленныхъ у г. Рождественскаго старинныхъ вотчинъ внязей Бѣлозерской вѣтви — Вадбольскихъ, Ухтомскихъ, Шелешпанскихъ и другихъ, находившихся въ 20-хъ годахъ XVII вѣка въ Бѣлозерскомъ и Пошехонскомъ уѣздахъ, слѣдуетъ упомянуть еще о слѣдующихъ: за вняземъ М. И. Шелешпанскимъ въ Арбужевской волости Пошехонскаго уѣзда значилось въ вотчинѣ: 1 сельцо, 2 деревни, 12 пустошей съ дворомъ вотчинниковымъ, 1 дв. крестьянскимъ и 4 — бобыльскими; въ ней было 10 четей въ полѣ пашни паханой вотчинниковой, 18 — крестьянской, 258 четей перелогу, сѣнокосъ и большія лѣсныя угодья, вдоль на 7 версть, поперегъ на 5°). За вняземъ Я. А. Шелешпанскимъ состояла 1 деревня съ 6 пусто-

¹⁾ Рождественскій, Служилое землевладівніе, стран. 151 (вотчины Ростовскихъ князей), 158 (Бізлозерскихъ), 170 (Ярославскихъ), 180—81 (Стародубскихъ), 182—83 (Суздальскихъ). Его же, Къ исторіи княжескаго землевладівнія въ сіверо-восточной Руси въ XVI візкъ, въ Зап. Имп. Р. Арх. Общ., т. VIII. Новая серія, стран. 4.

²⁾ А. М. Ю., п. к. 12574, дл. 1303—1312.

шами, 1 дв. крестьянскимъ и 1 — бобыльскимъ, съ 3 четями пашни паханой крестьянской, 147 четями въ полѣ перелогу, свнокосомъ на 50 копенъ и 13¹/2 дес. лъса¹). Въ волости Ухтомской была старинная вотчина князя М. Т. Ухтомскаго, сельцо Васильевское съ 5 деревнями и 1 1/2 пустошами, въ нихъ было: 1 дв. вотчинниковъ, 2 — людскихъ, 2 — крестьянскихъ и 4 — бобыльскихъ; пашни наханой вотчинниковой было 8 четей въ полъ, крестьянской — 12, перелогу 55, кромъ съновоса и большихъ пространствъ поверстнаго леса²). Въ волости Углецъ Константиновскомъ находимъ вотчину кн. В. О. Шелешпанскаго — село Покровское съ 6 деревнями и 45 пустошами, въ нихъ: дворъ вотчинниковъ, 2 — людскихъ, 7 — крестьянскихъ и 16 — бобыльскихъ; пашни паханой вотчинниковой — 25 четей въ поль, крестьянской — 56, перелогу — 1419, сънокоса на 326 копенъ, лъсу — 70 дес., не считая огромныхъ пространствъ поверстнаго, да владветь кн. Василій Шелешпанскій тою своею старою родственною вотчиною по родству своему отъ роду Бълозерскихъ князей". Тамъ же, рядомъ, была небольшая, запустввшая старинная вотчина вдовы княгини Василисы Шелешпанской 3).

Изъ вотчинъ Ярославской вътви князей уцълъла въ Закоторскомъ стану большая старая вотчина князей Троекуровыхъ, село Новое съ деревнями (3 села, 1 слобода, 71 деревня, 3 починка, 30 пустошей; 2 двора вотчинника, 78 людскихъ, 299 крестьянскихъ, 151 бобыльскихъ, до 9000 десятинъ годной къ обработкъ земли, не считая огромныхъ участковъ поверстнаго лъса в Въ волости Вольской, Пошехонскаго у., еще существовали три вотчины князей Шехонскихъ всего 5 деревень и 6 м пустошей съ 3 дв. вотчиниковыми, 2 крестьянскими, 5 бобыльскими, 14 четями въ полъ пашни вотчиниковой, 10 крестьянской, 139 перелогу и большимъ количествомъ лъса и сънокоса лалъе, въ Городскомъ стану того же Ярославскаго уъзда, находилось цълое родовое гнъздо князей Жировыхъ-Засъкиныхъ.

¹⁾ Тамъ же, лл. 1312—1315.

²) Тамъ же лл. 1466-1473.

³⁾ Тамъ же, лл. 1625-1651.

⁴⁾ А. М. Ю., п. к. 549, лл. 267—310.

⁵⁾ А. М. Ю., п. к. 1063, лл. 512—519; впрочемъ, одинъ изъ владёльцевъ навванъ "суздальцемъ", что указываетъ на состоявшееся уже его переселение на житье и службу въ другую містность.

		исло пустошей.		Дворовъ людск.		ნ ინ.	Всего па- хатной земли.
1. Стольникъ селЛопу- князь Ан- дрей Ив. деревнями 2. Кн. Сем., (12	1	1		36	19	306 четей въ полв.
Андрей, Мих. Өе- доровичи. 3. Кн. Ив. Өед., Бо- рисъ Ан- дреевичи.	2	1	4	3	3	_	70 четей въ полъ.
4. Княгиня Ко- (нная доля ревняхъ.	_	_	10	10	100 ² /3 че- тей въ полъ.

Всего до 20 селеній, полностью или въ частяхъ, и свыше 700 десятинъ земли, принадлежавшихъ 8 лицамъ¹).

Кром'в того, имена старых врославских князей, — Двевых , Львовых , Засвкиных и других , попадаются и среди помещиков Ярославскаго увзда в . Въ Углицком увздв, невдалек в отъ р. Сити, еще сохранились старинныя родственныя вотчины князей Сицких , напр. село Рожествено .

Сохранились въ 20-хъ годахъ и довольно многочисленные остатки вотчинъ князей Стародубскихъ, главнымъ образомъ, въ станѣ Стародубо-Ряполовскомъ Суздальскаго увзда. О размѣрахъ ихъ удобнѣе всего судить по слѣдующей таблицѣ. См. таблицу 411 стран.

О вотчинахъ Суздальской вътви прибавлять нечего; послъдній представитель этой вътви, бояринъ кн. И. И. Шуйскій владъль крупными старинными вотчинами, не выходившими и ранъе изъ рода Шуйскихъ: всъ эти земли перечислены у С. В. Рождественскаго; по смерти кн. И. И. Шуйскаго большая часть его земельныхъ владъній были отписаны на государя.

О вотчинахъ Тверской вътви Рюриковичей въ первой четверти XVII въка С. В. Рождественскій не говорить ни слова; можно подумать, что въ это время ихъ уже не было вовсе. На

¹⁾ А. М. Ю. п. к. 550, лл. 215-233.

²⁾ А. М. Ю., пп. кк. 545, 546, 549, 550.

³⁾ Угл. писц. кн., стран. 332 (Врем. Дем. Лицея, т. 41—46). См. также Роженсственскаго, Къ исторіи княж. землевладёнія въ сёв.-вост. Руси, стран. 57.

Источнить.	А. М. Ю., писц. кн. 11320 листы:	INCTE:	971—994.	•	996 – 998.	1005—1020		1044—1077 1080. 1084.	1099. 1127—1128.	523/ ₁₁₂₉ —1174.
.TI	R981 da d'341.	21/4	31/2	-	1	191	15	170 H ERON 4	186+ nonep.	
-	Сфио въ коп нахъ.	35	26 26	15	35	₀ 0	5 155	1 1 5	300	533 ¹ / ₂
Briefers by noat	Heperora.	98²/₃	54²/3 59²/3	46	57	435 ¹ / ₂	828 354'/2	83 83 83	1974 1929³/ _A	2041
Въчетки	Изшан Паканой.	87	59	23	10	110	43 655	20 25 13	144 280	599
1	Boominer.	8	15	7		0 9	14 68	910-	82	92
ABODOST.	Крестьянск.	2	9	4	1	4 61	847	10 11 01	8 02	=
Чиело	Людскихъ.	4] m	1 6	111	20	1-
F	Вогчиник.						- 67	-61-	-100	4
-	Число пусто тей.	62 .TOT	1 8 2 2 1 2 2 2 1	TOY H	4	===	24	1 10 4	88 88	107
	Число селевій.	жеребей села	1/2 Cela 6 Aep. 1/2 Cela 6 Aep. 1/2 Cela 6 Aep.	81		1/2 cels 3 lep. 1/2 cels 3 lep.	1 село, 1 дер. 34	11/1 1	7 3 жереб. села. 18	30
	Пазваніс вотчины.		Село Старые Зименки съ деревиями.		Сельцо Новоселки.	1/2 села Ивановскаго. 1/2 села Ивановскаго.	С. Иваново. С. Мугрѣево.	Дер. Фоклеево. С. Трояцкое. Дер. Муравьево.	С. Павлонская. С. Петровское-Цазухино, поч. Богород. на Тарѣ.	С. Петровское-Пазухино, с. Чернцы, с. Татарово, с. Иваново, пог. Бого- явленская слободка.
	Βιαχδιομυ.	Кн. Гундуровъ, И. И	KH. LYHAYDOBE, LABP. KB. KH. LYHAYDOBE, Cen. KB. KH. LYHAYDOBE. 4 CDATA.	iipe.i Ba c	новьями, кн. Ив., Мих., Өед. Өедоровичами	Ковр. Кат. Ост. Ант. Вост. Ант. Ковъ	Боль и Д. М. Пожавы.	скій (по насл'ядетву от. кн. И. Т. Пожарскаго) Кн. Ром. И. Пожарскій Кн. Өед, Ив. Пожарскій	мят. куракина (урожд. Татева) Кн. Ив.Ив. Ромодановскій	мизья ив., петръ, Бас., больш., Вас. мен. Гри- горьевичи Ромоданов- скіе

самомъ дълъ это не совсъмъ върно. Писцовыя книги 20-хъ годовъ сохранили намъ извъстіе, по крайней мъръ, о двухъ вотчинахъ, которыя въ это время еще были во владъніи потомка тверскихъ князей: такъ, въ Суземскомъ стану находимъ старинную родовую вотчину князя θ . А. Телятевскаго деревню Кашино (1 д., 6 ½ пустошей, 1 дв. крест., 1—боб.; п. пах. 2 чети въ полъ, наъзжей—10, перелогу 160, съна 432 копны 1). Собственность того же кн. θ . А. Телятевскаго составляло и запустъвшее городище Микулинское — когда-то гнъздо вымершихъ уже къ XVII въку князей Микулинскихъ 2).

Въ общемъ, остатки старыхъ княжескихъ вотчинъ были невелики; тѣмъ легче прослѣдить, продолжалась ли ихъ постоянная убыль, или же новая эпоха, новыя политическія и экономическія условія повліяли какъ-нибудь на судьбу уцѣлѣвшихъ старинныхъ княжескихъ вотчинъ и задержали ихъ мобилизацію, составлявшую одну изъ характерныхъ чертъ княжескаго землевладѣнія въ XVI вѣкѣ.

Перепись 1678 года и описанія 80-хъ годовъ дають нѣкоторую возможность отвѣтить на поставленный вопросъ.

Въ числъ вотчинъ Бълозерскихъ князей, еще сохранявшихся въ рукахъ старыхъ владъльцевъ въ 20-годахъ, С. В. Рождественскій называеть родовую вотчину кн. Мих. Матв. Вадбольскаго, сельцо Прокино съ 5 другими деревнями и вотчину кн. Бор. Ив. Вадбольскаго, сельцо Пожаръ3). Въ 1678 г. оба эти селенія, но уже, повидимому, безъ окрестныхъ деревень, принадлежали первое — князю Б. М. Вадбольскому, второе стольнику, князю А. М. Вадбольскому и, такимъ образомъ, еще не успъли выйти изъ рукъ родовыхъ владъльцевъ). Изъ перечисленныхъ выше княжескихъ вотчинъ, расположенныхъ въ Пошехонскомъ увздв, въ рукахъ старыхъ владвльцевъ оставались въ 1678 году сельцо Васильевское, Ухтомской волости, - вотчина кн. И. Р. Ухтомскаго, и с. Покровское - въ Углецъ Константиновскомъ — по жеребьямъ въ вотчинъ за тремя князьями Пелешпанскими⁵). Что касается другихъ вотчинъ Шелешпанскихъ, Шехонскихъ и Вадбольскихъ, какъ

¹⁾ А. М. Ю., п. к. 873, лл. 78-79.

²⁾ А. М. Ю., п. к. 874, лл. 46-52.

Рождественскій, Служилое землевладініе, стран. 158.

⁴⁾ А. М. Ю., пер. к. 12758, лл. 39, 41; въ Прокинъ — 12 дв. крест. и 6 дв. 606.; въ Пожаръ — 9 дв. крест. и 5 боб.

A. M. Ю., переп. к. 12578.

упомянутыхъ у г. Рождественскаго, такъ и выше отмъченныхъ, то всъ онъ уже успъли перемънить владъльцевъ.

Въ Ярославскомъ увздв, въ Верховскомъ стану, въ 1678 году, встрвчаются старинныя вотчины князей Морткиныхъ и кн. Прозоровскихъ 1), но, вследствіе того, что описаніе этого стана за 20-е годы не сохранилось, проследить ихъ предыдущую исторію неть возможности.

Описаніе 1685—86 гг., коснувшееся только Городского стана, убъждаеть въ томъ, что здѣсь еще сохранились кое-какіе остатки родового гнѣзда князей Жировыхъ-Засѣкиныхъ, въ видѣ уже извѣстной деревни Глѣбовской, которая, перейдя въ 20-хъ годахъ, повидимому, въ качествѣ приданаго, въ родъ князей Козловскихъ, къ концу столѣтія вновь возвратилась во владѣніе Засѣкиныхъ²).

Устойчивъе другихъ сохранились вотчины Стародубскихъ князей. По крайней мъръ, въ 1678 г. мы находимъ на старыхъ мъстахъ всъ княжескія фамиліи, упомянутыя въ 1620-хъ годахъ, за исключеніемъ угасшихъ къ тому времени князей Ковровыхъ. Такъ, напр., ½ села ст. Зименки съ нъкоторыми изъ тянувшихъ къ нему деревень все еще принадлежали князьямъ Гундуровымъ. Вдова боярыня княгиня Хилкова владъла селомъ Ивановымъ. Княгиня Пожарская состояла вотчиницей села Троицкаго; наконецъ, вотчины князей Ромодановскихъ сохранились почти въ нетронутомъ видъ). Кромъ этихъ вотчинъ князей Стародубской вътви слъдуетъ, кажется, также причислить къ ихъ родовымъ владъніямъ село Лучинское, Юрьево-Польскаго уъзда, которымъ еще въ 1678 г. владъли представители семьи Пожарскихъ).

О Ростовскихъ князьяхъ не приходится говорить ничего: ихъ родовыя владенія, кажется, вовсе успели растаять ко времени второй переписи. Что касается Суздальской и Тверской линій, то об'є он'є окончательно угасли еще въ первой половин'є XVII стол'єтія.

Сравнивая состояніе старыхъ княжескихъ вотчинъ въ 20-хъ годахъ и въ послъдней четверти XVII въка, нельзя не притти къ заключенію, что, даже отбросивъ случаи, когда вы-

2.26

¹⁾ А. М. Ю., переп. к. 7191; напр. вотч. Проворовскихъ, село Рождествено, л. 285.

²) A.M. Ю., п. к. 563, дл. 462—464.

³⁾ А.М.Ю., п. к. 11331, переписная по Суздалю 1678 г., безъ пагинаціи.

⁴⁾ Л. М. Ю., переп. к. 12469, л. 618.

ходъ земли изъ владънія извъстнаго рода происходиль вслъдствіе вымиранія его, небольшіе остатки прежнихъ земельныхъ богатствъ удъльнаго княжья продолжали неудержимо таять. Не прекратилось это явленіе и позднъе. Не всъ вотчины, которыя сохранялись въ рукахъ старыхъ владъльцевъ въ 1678 г., удержались въ ихъ рукахъ до конца разсматриваемой эпохи: такъ, напр., въ концъ стольтія вымерли князья Пожарскіе. Наиболье прочно продолжали держаться вотчины князей Ромодановскихъ, въ значительной части сохранявшіяся за ними и въ первые годы XVIII стольтія 1).

Въ общемъ, XVII столътіе видъло окончаніе процесса разложенія стараго княжескаго землевладънія. Новая эпоха не остановила этого разложенія, потому что, если исчезли способствовавшія ему ранъе политическія условія, то обусловливавшія его издавна причины экономическія оставались, очевидно, еще въ силъ.

Мъсто старой княжеской аристократіи, преимущественно дъйствовавшей до смутнаго времени, заступають въ XVII столетіи новыя фамиліи. Эти фамиліи, не наслідуя политических притязаній своихъ предшественниковъ, сміняють ихъ въ качестві крупнъйшихъ землевладъльцевъ Московскаго государства; съ этой стороны онъ и представляють для насъ интересъ. По происхожденію своему, это были потомки стариннаго московскаго нетитулованнаго боярства, младшія линіи Рюриковичей, заслоненныя ранъе своими болъе знатными родичами или, наконецъ, семьи случайно возвышавшіяся благодаря родству съ царскимъ домомъ или личному приближенію къ царствующему государю. Примърами здъсь могуть служить Шереметевы, Романовы, Морозовы, Годуновы. Земельныя богатства первыхъ двухъ семействъ накоплялись еще въ XVI столетіи; для Шереметевыхъ процессъ этотъ продолжался и въ XVII стольтіи: во всякомъ случать, большая часть земель, принадлежавшихъ имъ въ началть въка, сохранялась въ ихъ рукахъ и ко времени Петровскихъ реформъ. Что касается Романовыхъ, то для XVII въка разговоръ можеть быть только о младшей вътви этого рода, представленной бояриномъ Иваномъ Никитичемъ и его сыномъ Никитою Ивановичемъ и вифстф съ последнимъ прекратившейся, при чемъ общирныя земельныя ея богатства остались во вла-

¹⁾ Рождественскій, Служилое земл., стран. 180. Тикоправовь, Влад. Сборникъ, стран. 185—186.

дъніе Большого Дворца, частью же были розданы въ монастырь по душт прежнихъ владтльцевъ. Морозовы, быстро сосредоточивъ въ лицт извтатнаго боярина Бориса Ивановича огромныя земельныя богатства въ своихъ рукахъ¹), очень скоро исчезають во второй половинт XVII столтія. Наконецъ, земельное богатство Годуновыхъ было такъ же мимолетно какъ и политическое могущество этой семьи: въ 20-хъ годахъ въ рукахъ нткоторыхъ ея представителей остаются лишь осколки минувшаго богатства.

Среди Рюриковичей и Гедиминовичей, игравшихъ заметную роль въ XVII стольтін, замычаемъ довольно крупныя земельныя состоянія князей Долгорукихъ, Репниныхъ, Одоевскихъ, Голицыныхъ, Куракиныхъ, Трубецкихъ, Хованскихъ, но устойчивость не есть постоянное свойство этихъ состояній; правда, насильственныя конфискаціи різдки, зато купля и продажа земель встречаются безпрестанно. Царская родня — Стрешневы, Милославскіе, Нарышкины и т. п. или приближенныя къ государю лица въ родъ, напр., оружейничаго Б. М. Хитрово или боярина Матвъева при царъ Алексъъ, умъли сосредоточить въ своихъ рукахъ крупныя земельныя состоянія, но и здісь мы напрасно стали бы искать большой устойчивости: въ концъ стольтія встрычается уже только одинь крупный землевладылецъ изъ Стръшневыхъ — бояринъ Родіонъ Матвъевичъ. Милославскіе, кажется, растеряли свои именія после паденія Софіи. Большія вотчины боярина Хитрово разошлись по разнымъ владельцамъ вскоре после его смерти; состояние Матвъева конфисковано было при его ссылкъ въ 1676 году.

Въ общемъ, судьбы крупнаго землевладенія въ XVII столетіи мало чемъ отличаются отъ предыдущей эпохи; то, что начало разрушаться до смуты, продолжало таять и после нея, а новыя земельныя состоянія, образовавшіяся въ теченіе XVII века на территоріи Замосковнаго края, отличались, повидимому, такой же малой устойчивостью.

Переходимъ теперь къ вопросу объ общихъ размърахъ мобилизаціи служилаго землевладьнія въ Замосковномъ крав и постараемся разсмотрьть, какъ сильна эта мобилизація была въ интересующую насъ эпоху. Поскольку можно судить по немногочисленнымъ даннымъ, касающимся Замосковныхъ увздовъ, въ



Забълина, Большой бояринъ въ своемъ вотчинномъ хозяйствъ. В. Европы 1870, № 1, стран. 10.

предыдущую эпоху д'єло представляется въ такомъ вид'є. Пом'єстныя земли, "въ подавляющемъ большинств'є случаевъ, ц'єлыми массами и чрезвычайно быстро переходили отъ прежнихъ влад'єльцевъ къ лицамъ имъ постороннимъ или дальнимъ родственникамъ".

"Въ Московскомъ увздв въ 1584—1586 гг. 20 имвній (76,6%) сдълались владвніемъ чужеродцевъ, только одно имвніе перешло къ двтямъ, и лишь 5 помвстій остались за прежними владвльцами, и такая мобилизація совершилась, повидимому, въ какія-нибудь 25 леть. Въ Коломенскомъ увздв за 16 леть 186½ (51,7%) помвстій перешло къ чужеродцамъ, 10,5 — къ дальнимъ родственникамъ, между темъ какъ дети получили после отцовъ 63,3 имвнія, а за прежними владвльцами числилось 95,7 имвній. Въ Тверскомъ увздв въ теченіе 8 леть — съ 1540 г. по 1548 г.— изъ 172 поместій 22 (12,8%) попали къ чужеродцамъ и 13 — къ дальнимъ родственникамъ 13.

Впрочемъ, такая сильная мобилизація помъстій не должна вызывать удивленія: въ XVI въкъ наслъдственность помъстій еще только намъчалась и не успъла вполиъ установиться. Но оказывается, что мобилизація вотчинъ была также очень значительна, хотя и уступала мобилизаціи пом'встій: "въ Московскомъ увздв съ половины 60-хъ до половины 80-хъ годовъ 74 вотчины (48,7%) перешли къ чужеродцамъ, 9 вотчинъ къ дальнимъ родственникамъ, 24 - къ дътямъ отъ отца, и 45 имъній остались за прежними владельцами. Изъ Коломенскихъ вотчинъ въ теченіе 20 леть 59,2 (40,2%) сделались собственностью лицъ постороннихъ прежнимъ вотчиникамъ, две вотчины перешли къ боковымъ родственникамъ, а 10,3 имънія были унаследованы детьми отъ отца; за прежними вотчинниками здесь осталось 76,5 именій. Наконець, въ Тверскомъ уезде въ 8 лътъ изъ 318 вотчинъ 96 (30,1%) перешли къ чужеродцамъ, и 46 имъній стали собственностью боковыхъ родственниковъ " 2).

Въ XVII стольтіи, по мъръ того, какъ помъстное владъніе все болье и болье сближалось съ вотчиннымъ, наслъдственность помъстій устанавливалась все настойчивъе. Господствовавшій обычай закръпленія помъстій за ближайшими родственниками, съ одной стороны, а съ другой — постоянно расширявшіяся

¹⁾ Рожковъ, Сельское хозяйство, стран. 448-449.

²⁾ Тамъ же, стран. 451.

права пом'вщика по распоряженію своимъ пом'встьемъ заставляютъ отнестись къ мобилизаціи пом'встій въ это время столь же внимательно, какъ и къ мобилизаціи вотчинъ. На поставленный вопросъ постараемся отв'єтить, сл'єдя за мобилизаціей им'єній (какъ пом'єстій, такъ и вотчинъ), исторію которыхъ можно просл'єдить отъ 20-хъгг. до посл'єднихъ десятильтій в'єка, т.-е. до переписи 1678 и письма 1684—1686 гг. Начнемъ со столичнаго у взда.

	Число вивий, исторію кото- рыхъ можно про- савдить.	Изъ нихъ сохра- плотен въ тожъ не родъ').	Переходять из чужеродивия.
1. Станъ Горетовъ помъстья	18	8	10
1. Станьторетовь (вотчины	20	5	15
2. Станъ Сурожскій (пом'встья	7	3	4
2. Стань Сурожскій (вотчины	11	7	4
3. Станъ Манатьинъ помъстья	16	6	10
з. Стань манальинь двотчины	30	101/2	191/2
4 Стория Боморя ∫пом'встья	17	4	13
4. Станъ Боховъ вотчины	7	2	5
5 Стопе Вология и Брин I помъстья	8	3	.5
5. Станъ Радонежъ и Бъли Вотчины	4	1	3
6. Станъ Воря и Корзеневъ вотчины	2	1	1
7. Станъ Шеренскій / помъстья	3	2	1
и Отъважій двотчины	6	2	4
О Стопи Комолору ∫ помѣстья	4	2	2
8. Станъ Кошелевъ (вотчины	1	1	-
O Comp Poorer room S nombetter	3	3	-
9. Станъ Васильцовъ Вотчины	3	2	1
10. Станъ Почерневъ вотчины	5	2	3
11. Станъ Ратуевъ (помъстья	5	2	3
11. Станъ Ратуевъ	3	2	13)
10 Стот Состонія (пом'ястья	14	6	8
12. Станъ Сосенскій Вотчины	18	7	113)
13. Различные станы поместья	17	5	12
и волости даржи-/	26	6	204)
кой половины двотчины	20	VO Maria Maria	
Всего имъній въ Московскомъ у вздъ	248	921/2 (37,3%)	1551/2 (62,7%)
Изъ нихъ помъстій	112	44 (39,2%)	68 (60,8%)
" " ВОТЧИНЪ	136	481/2 (35,60/0)	871/2 (64,40/0)

¹⁾ Сюда же отнесены и такія им'янія, которыя, цереходя по насл'ядству въ женской линін, м'яняють влад'яльцевъ по фамилін.

²⁾ А.М.Ю., п. к. 685, 9807, 275, 283; переп. к. 9811, 9812, 9813.

³⁾ Шеппинъъ, Древній Сосенскій стань. Чтенія О. И. и Др. Р. 1895, кн. 3.

^{*)} Холмогоровы, Матеріалы о перквахъ и селахъ XVII—XVIII вв. Пехрянская десятина. Чт. О. И. и Др. Росс. 1892, кв. 1.

По другимъ увздамъ данныя, къ сожаленію, далеко не такъ богаты. Читатель найдеть ихъ въ нижеприводимыхъ цыфрахъ:

		Число витвій, исторію кото- рихъ можно прослідить.	Has much coxpa- hadrene routse poat.	Переходять къ чумероднамъ.
4	Волоколамскій увадь { помветья	6	1	1
1.	Волоколанский увадь (вотчины,	11	2	13 1)
2.	Гороховецкій увздъ, ∫помвстья	6	4	2
	Купленская волость вотчины	1	-	12)
3.	Звенигородскій у. { пом'єстья	{17	2	{15 ³)
	U томбетья	2	_	2
4.	Клинскій у вздъ	3	1	24)
5.	Дмитровскій увздъ, ј помвстья	6	1/4-1-2/3-1-1/3.	3+3/4+1/3+2/3
	Повельскій станъ вотчины	5	21/2	21/25)
6.	Коломенскій уъздъ, ∫ помъстья	7	3	4
	ст. б. Микулинъ (вотчины	5	-	5")
7.	Костромской у., Сущовъ ст. вотчины	9	8	17)
	Можайскій увздъ { помвстья	{25	1 2	{22 8)
9.	Переяславскій увздъ, ј помъстья	6	3	39)
	Новосельскій станъ вотчины	3	3	-
10.	Ростовскій увздъ, ∫ помвстья	5	1	4
	Сотемскій станъ і вотчины	8	2	610)
11.	Рузскій у. { помъстья	{19	5	{14 ti)
12.	Тверской увздъ, ј помвстья	4	1	3
	Суземскій станъ вотчины	6	4	212)
	the state of the s			

- Холмогоровы, Матеріалы о церквахъ и селахъ. Волоколамская десятина. Чт. О. И. и Др. Р. 1896, кн. 4.
 - 2) А. М. Ю., п. к. 625, и 116.
- ²) Холмогоровы, Матеріалы о церквахъ и селахъ. Звенигородская десятина (отдёльное изд. М. 1882).
 - ') A. M. Ю., п. к. 190 и 191.
 - ⁵) А. М. Ю., п. к. 627 и 127.
 - ⁶) А. М. Ю., п. к. 203 и 207.
 - 7) А. М. Ю., п. в., 10965, 218, 219.
- б) Холмогоровы, Матеріалы о церквахъ и селахъ. Можайская десятина. Чтенія О. И. и Др. 1901, кн. 1.
 - ") Л. М. Ю., п. к. 812, 813, 350.
 - 10) Л. М. Ю., п. к. 838, 839 в 843.
- 11) Холмогорови, Матеріалы о перквахъ и селахъ. Рузская десятива (отд. изд. М. 1881).
- 12) А. М. Ю., п. к. 873, лл. 27—81 и 469, лл. 1—65; если служилыхъ землевладълпевъ, упомянутыхъ въ описаніи 1685 г., сравнить съ составомъ тёхъ же землевла-

	Vecto meshift, netopio mote- pare mouno npocasame	ізь михь сохра імруся въ томъ же родѣ.	Перекодить кь чумеродцамь.
13. Ярославскій увздъ, ∫ помвстья	3	3	_
Городской станъ вотчины	2	_	2 1)
Всего имъній	159	493/4 (31.30/6)	1091/4 (68,70/0)

Изъ оставшихся въ однѣхъ рукахъ имѣній помѣстій было $18^{1/4}$, вотчинъ же почти вдвое болѣе — $31^{1/2}$

Сводя вибств всв вышеприведенныя цыфры, относящися какъ къ Московскому, такъ и къ другимъ убздамъ, получаемъ всего 407 имфній, судьбу которыхъ можно проследить на протяженіи 50-60 літь. Нельзя, конечно, сказать, чтобы это количество было особенно велико для той громадной территоріи, которую занималь Замосковный край; темь не мене. оно достаточно для того, чтобы изъ него сделать известный выводъ, хотя этотъ выводъ и вызоветь, быть можеть, впоследствін поправки. Оказывается, что въ общемъ за 50-60 лъть, приблизительно, только одна треть именій удержалась въ рукахъ однихъ и техъ же владельцевъ. Сравнивая эту цыфру съ приведенными выше данными, относящимися къ XVI столітію, можно замітить, что на первый взглядь мобилизація XVII стольтія, пожалуй, покажется даже сильнье, чьмъ она была въ предыдущую эпоху; однако, не следуеть забывать, что данныя за XVI стольтіе получились при промежуткахъ времени въ 20-25 и даже, для Тверского убзда, въ 8 леть, тогда какъ для XVII стольтія мы имъемъ вездь однообразный промежутовъ въ 50-60 леть, такъ что для уравненія данныхъ следуеть повысить первыя или понизить вторыя. Принимая во вниманіе это обстоятельство, можно, я думаю, безъ особой натяжви свазать, что мобилизація служилыхъ земель въ историческомъ центръ Московскаго государства, будучи, въ цъломъ, нъсколько ниже, чъмъ въ XVI стольтіи, все-таки оставалась очень значительной, одинаково охватывая какъ поместныя, такъ и вотчинныя земли, при чемъ, какъ это на первый взглядъ ни странно, подмосковныя вотчины переходели изъ рукъ въ руки

дельцевъ по книгамъ 1540 и 1548 годовъ, то окажется, что 7 фамилій уцелели въ теченіе почти 150 леть на старыхъ местахъ (Унковскіе, Спечевы, Ивашовы, Изъёдиновы, Епишевы, Курчовы, Клавшовы). Лаппо, Тверской уёздъ въ XVI веке, стр. 206—218.

¹⁾ А. М. Ю., п. к. 550 и 563.

еще быстрве, чвмъ поместья. Въ отдельныхъ случаяхъ мобилизація достигала головокружительной быстроты: въ Углицкихъ внигахъ 20-хъ годовъ находимъ, напр. описание вотчины греческаго переводчика И. Д. Селунскаго, "что купилъ у А. Ежова, а дана та вотчина Андрееву брату Ежова, Якову Ежову, за царя Васильево московское осадное съдънье 1) ". Менъе чъмъ въ 15 лътъ вотчина успъла уже перейти въ третьи руки. Наклонность къ довольно быстрой мобилизаціи не была чужда и землямъ служилыхъ иноземцевъ, которыхъ очень не мало развелось въ XVII столетін: такъ, напр., въ описаніи Дмитровцева стана и Кубанской области Костромского у., произведенномъ въ 1685-86 гг., почти вездъ приводятся данныя предшествовавшаго описанія, производившагося въ концъ 20-хъ годовъ. Изъ нихъ видно, что въ то время было роздано много помъстій служилымъ иностранцамъ; мы напрасно стали бы искать этихъ иностранцевъ въ числъ землевладъльцевъ 80-хъ годовъ — всъ ихъ бывшія помъстья уже успъли къ этому времени перейти въ другія руки2).

Въ общемъ, все служилое землевладение, отъ крупнейшихъ вотчинъ до самыхъ мелкихъ помъстій включительно, не отличалось особой устойчивостью. Я имълъ уже выше случай указать, что причины политическія, которыя, вообще, могуть им'ть отношеніе только къ крупному землевладенію соціальныхъ верховъ, и въ этомъ случат мало оказывали вліянія въ XVII втить. Центръ тяжести лежалъ въ иномъ. Задолженность вотчиннаго землевладенія была еще въ XVI столетіи очень обычнымъ и распространеннымъ явленіемъ³). Эта задолженность съ одной стороны, а съ другой - то, что земля, при господствъ натуральнаго хозяйства, была чуть ли не единственнымъ въ рукахъ землевладъльца видомъ капитала, заставляли земли переходить изъ рукъ въ руки съ большой быстротой. Для вотчиннаго землевладенія въ значительной степени обстоятельства оставались теми же и въ XVII столетіи. Какъ общее правило, можно сказать, что денежнаго капитала у средняго служилаго человъка этой эпохи не было. Да и не откуда ему было появиться: торговыхъ оборотовъ у дворянъ не было, земледъльческій доходъ поступаль натурой, денежное жалованье за службу было ничтожно и непостоянно. Всякій разъ, какъ служилому земле-

¹⁾ Углицкія писц. книги, стран. 139. Врем. Демид. Лицея, т. 43.

²⁾ А. М. Ю., п. к. 10977, дл. 33-526.

в) Рождественскій, Служ. землевладініе, стран. 78-87, 227. Рожсков, Сельское хозяйство, 468-472.

владъльцу нужны были для чего-нибудь деньги, ему приходилось добывать ихъ, пуская въ обороть тоть видъ капитала, какой у него имълся въ изобиліи, т.-е. ту же землю. Земля прямо продавалась или же деньги добывались посредствомъ заклада и, такимъ образомъ, создавалась задолженность земли, которая очень часто приводила въ концъ концовъ къ тому же результату, т.-е. къ переходу земель въ другія руки: это выражалось даже во внёшнихъ пріемахъ: многія закладныя совершались съ такимъ расчетомъ, что въ случав неуплаты денегъ въ назначенный срокъ получали значение купчихъ: "а не заплачу я... и та закладная — и купчая "1). Къ услугамъ лица, нуждавшагося въ деньгахъ, были, попрежнему, монастыри; кромъ обителей, въ роли капиталистовъ, дававшихъ деньги подъ залогъ земли, довольно часто встречаются приказные дельцыдьяки, а также гости. Что касается помъстныхъ земель, мобилизація которых в была, по сделанным в нами наблюденіям в, боле в или менъе одинаковой съ мобилизаціей вотчинъ, то здъсь слъдуеть заметить, что приближение юридической природы поместья къ вотчинъ постепенно уничтожало съ одной стороны причины мобилизаціи, проистекавшія оть положенія помѣстья какъ государственной земли, находившейся въ частныхъ рукахъ только подъ условіемъ службы, а съ другой — развивало въ сферъ помъстій тъ же причины частаго перехода ихъ къ другимъ владельцамъ, какими обусловливался этотъ переходъ въ вотчинахъ.

Говоря о причинахъ мобилизаціи служилаго землевладънія, не слъдуеть, кажется мнъ, упускать изъ виду еще одного обстоятельства, вытекавшаго изъ положенія дворянства, какъ класса, несшаго повинность личной службы государству.

Служилый человъкъ, какъ XVI, такъ и XVII столътій едва ли могъ считать принадлежащее ему имъніе, будь это вотчина или помъстье, своей неотъемлемой собственностью, которою онъ, дъйствительно, могъ распоряжаться какъ ему угодно, въ которой онъ могъ оставаться или изъ нея утажать по своему усмотрънію, куда онъ могъ вкладывать свой трудъ и свое стараніе и отъ этого ожидать успъшныхъ хозяйственныхъ результатовъ. Едва ли можно думать, что дворянинъ московской эпохи имълъ привычку жить въ своей деревнъ, хотя изъ этого нельзя вывести и того, что онъ жилъ въ городахъ. Послъднее можно сказать только о думныхъ и московскихъ чинахъ, для кото-



¹⁾ Богатый матеріаль, сюда относящійся, см. въ Записныхъ книгахъ вотчинныхъ А. М.Ю.; напр. кн. № 7, д. №№ 3, 4, 15 и т. д.

рыхъ повздка въ деревню была равносильна ссылкв. Провинціальный городовой дворянинъ большую часть времени былъ на службъ. Служебныя назначенія, извъстныя намъ съ конца XV въка, съ полною ясностью показывають, какъ много времени дворяне должны были проводить на службъ, и какъ мало его у нихъ оставалось для житья дома. Можно думать, что служилый человъкъ до половины XVII въка не былъ особенно привязанъ къ принадлежавшему ему клочку земли; между ними не было связи, которая заставляла человъка дорожить этимъ клочкомъ, переходящимъ изъ покольнія въ покольніе и потому землевладьлець того времени едва ли признаваль даже нужнымъ бороться съ теми экономическими явленіями, которыя вызывали мобилизацію земель. Эта отчужденность между землею и ея владельцемъ стала исчезать, когда начало фактически ослабъвать служебное тягло дворянина; для жителей Замосковныхъ утадовъ, удаленныхъ отъ границъ страны, такой моменть насталь около половины XVII стольтія. Съ этого времени связь дворянъ съ ихъ имъніями кръпла и развивалась, пока не достигла въ XVIII столетіи своего полнаго развитія. Однако, до конца изучаемой эпохи, т.-е. до конца въка, это развитіе не было слишкомъ замѣтно; во всякомъ случаѣ, оно еще не успало отразиться на мобилизаціи служилых в земель, уменьшенія которой не наблюдается.

VI.

Мить остается, для полноты обзора, сказать итсколько словь о иткоторых других видахъ землевладения, которые были известны въ московскую эпоху.

Однимъ изъ такихъ видовъ было землевладвніе высшаго слоя посадскаго класса — гостей, единственнаго неслужилаго элемента, имѣвшаго право владъть землею въ Московскомъ царствъ. Это право, издавна существовавшее фактически, въ концѣ въка было точно формулировано особымъ закономъ¹). Нельзя однако сказать, чтобы московскіе гости особенно энергично осуществляли это исключительное для того класса, къ которому они принадлежали, право. Вотъ всѣ случан вотчиннаго землевладънія гостей, какіе зарегистрированы въ Замосковномъ краѣ письмомъ 20-хъ годовъ. Въ Сѣтунскомъ станѣ Московскаго

¹⁾ По указу 5 іюля 1679 г. вотчины записывались по купчей за гостями, но только если у покупщика была подписная челобитная. П. С. З., П, № 767. Пломинский, Городское или среднее состояніе русскаго народа. С.-Пб. 1852, стр. 146.

увада владвлъ вотчиной гость И. П. Сверчковъ, которому принадлежало с. Подушкино съ 12 пустощами; въ немъ былъ дворъ вотчинниковъ, 6 дворовъ крестьянскихъ, 3 — бобыльскихъ, при 1/2 чети въ полъ пашни паханой, 28 четяхъ пашни навзжей и $176^{1/2}$ четяхъ перелогу (всего $307^{1/2}$ десятинъ¹). Въ томъ же увздв находимъ и другую вотчину московскихъ гостей Вас., Ил. и Ив. Васильевыхъ Юрьевыхъ (2 дв. вотчинниковыхъ, 3 дв. крестьянскихъ; пашни паханой 1/8 чети въ полѣ, наѣзжей, 33¹/в чети, перелогу и пашни, лѣсомъ поросшей $69^{7/8}$ четей, всего $103^{1/8}$ чети = 155 дес.), которою они владъли по просроченной закладной сытника Федорова²). Кром' того, есть указаніе на одно владеніе гостя, уже успевшее перейти къ лицу приказнаго класса, — это вотчина дьяка Кунакова, "а владветь О. Кунаковъ тою вотчиною по купчей, что купиль онъ тое вотчину у Московскаго гостя у Ал. Ив. Чуркина^{и 3}). Еще одну вотчину, принадлежавшую гостю, и при этомъ, кажется, находившуюся во владении той же семьи еще въ 1578 году, находимъ въ Коломенскомъ убздъ: за гостемъ Вас. Ив. Юрьевымъ, повидимому темъ самымъ, дети котораго владели вотчиной въ Московскомъ увздъ, состояло сельцо Матвъевское-Бараново, въ Большомъ Микулинъ стану; въ 1646 г. въ немъ было 10 дворовъ крестьянъ). Этими немногими случаями ограничивается землевладение гостей въ Замосковномъ крае за первую половину XVII стольтія; есть нькоторыя указанія на то, что гости охотно принимали вотчины въ закладъ, но сами они, видимо, довольно редко делались землевладельцами. Нетъ данныхъ также, которыя позволяли бы думать, что землевладвніе гостей получило поздиве большее развитіе. Въ общемъ, следуеть признать, что случаи землевладенія гостей были совершенно исключительными и ограничивались местностями, близкими въ столицъ.

Известное количество земли было приписываемо также и къ ямскимъ слободамъ. Приведемъ несколько примеровъ, позволяющихъ судить о размерахъ земельныхъ угодій, отводи-

¹⁾ А. М. Ю, п. к. 9807, л. 821.

²⁾ А. М. Ю., п. к. 9808, л. 54.

³⁾ А. М. Ю, п. к. 9807, л. 598.

⁴⁾ А. М. Ю., переп. к. 205, л. 146; писц. к. М. Г., І, 1, стран. 381: въ 1578 г. с-цо Матвъевское состояло за "Коломенскимъ гостемъ за Никифороми, да ва Иваномъ за Юрьевыми дътьми Петрова").

мыхъ ямскимъ охотникамъ, и объ организаціи этого вида землевладенія 1).

Воть земельныя владенія Московских ямских слободь Дорогомиловской, Коломенской, Рогожской, Переяславской и Тверской въ 20-хъ годахъ XVII столетія:

1.	Слобода	Дорогомиловская	Съ	пр	пД	ат	PO	н.	ямами 679,5	дес.	nax.	земли	H I	лер.
2.	**	Коломенская							495	n	,,	,-	77	79
3.	23	Рогожская.							3 42	**	"	,,	"	**
4.		Переяскавская.							381	"	"	*	,	
5.	,	Тверская							732	n	27	,,	,	72

т.-е. всего въ Московскомъ утадъ, гдъ сходились всъ главныя дороги государства, было 2639,5 дес. земли, находившейся во владъніи ямщиковъ 2). Другой примъръ, относящійся кътому же времени: земли Владимирскихъ ямщиковъ занимали пространство всего въ 1317 десятинъ 3) на весь огромный Владимирскій утадъ. Примъровъ совершенно достаточно для того, чтобы видъть, что этотъ видъ землевладънія, стоявшій особнякомъ и остававшійся безъ прямого отношоенія съ другимъ охарактеризованнымъ выше, былъ количественно весьма незначителенъ и не представляетъ общаго интереса.

На этомъ приходится закончить рѣчь о распредѣленіи земельной собственности въ Замосковномъ краѣ. Добавимъ лишь нѣсколько словъ о различныхъ видахъ условнаго владѣнія землею, которые встрѣчались въ изучаемое время.

Законы XVII въка, направленные къ уничтоженію послужильцевъ, привилегированныхъ слугъ большихъ бояръ, не успъли сразу оказать своего дъйствія. У очень высоко стоявшихъ лицъ, напр. у представителей младшей вътви Романовыхъ, у бояръ Ивана Никитича и его сына Никиты Ивановича, были, какъ уже извъстно, такіе "слуги" привилегированнаго происхожденія, державшіе участки боярскихъ вотчинъ на условіяхъ, близко подходившихъ къ условіямъ общегосударственнаго помъстнаго владънія: такъ, напр., бояринъ И. Н. Ро-

¹⁾ Единственная спеціальная работа, посвященная ямской гоньов въ Московскомъ государстве до конца XVII века и принадлежащая перу г. Гурлянда, разсматриваеть эту гоньоу, "какъ частный вопросъ по исторіи русской администраціи и только". Поэтому, вероятно, авторъ не использоваль многочисленныхъ писцовыхъ книгъ ямскихъ слободъ, сохранившихся отъ XVII в., и оставилъ совершенно въ тени хозяйственный строй ямщиковъ и ихъ земельную организацію.

²⁾ А. М. Ю., п. к. 265, лл. 1—25, 26—43, 50—76.

³) А. М. Ю., п. к. 265, лл. 112—123.

мановъ "пожаловалъ слугу своего Степана Коровина изъ своихъ боярскихъ вотчинныхъ пустошей (села Кишлеева Владимирскаго увзда Опольскаго стана) пустошью Даниловскою со всеми угодьи". Поздиће, по смерти боярина Н. И. Романова и по переходъ этой Романовской вотчины въ Новоспасскій монастырь, потомки Коровина сдълались обыкновенными мъстными помъщиками¹). Не только слуги привилегированные, уже исчезавшіе въ XVII стольтін, владьли условно землями, взятыми у богатыхъ и знатныхъ вотчинниковъ; въ это время можно встретить случаи совершенно иного характера: холопы и крестьяне покупали населенныя земли на имя своихъ господъ, фактически владъя ими, какъ своею собственностью. Въ двадцатыхъ годахъ въ Суздальскомъ увздв, въ вотчинв кн. И. И. Хованскаго была деревня Есипово, ,а въ ней живуть человъка гю (кн. Хованскаго) Гришки Суботина деловые люди" (5 дворовъ, п. паханые 10 четей въ полъ, перелогу 5 четей). Тамъ же, далъе, — "деревня Микулиха, а въ ней живутъ человъка его Андрея Похабова дъловые люди" (3 двора, п. паханой 5 четей въ поль²). "Приказный человькъ" другой вотчины князя Хованскаго, с. Пестякова того же увзда, Л. Моложаниновъ также владъль цълой деревней съ 6 дворами дъловыхъ людей съ 10 четями въ полъ пашни паханой³). Крестьянинъ не разъ упомянутаго боярина Н. И. Романова, Докучайко Золотиловъ, владълъ въ Тверскомъ увздв вотчиной, купленной на боярское имя у стремянного конюха Юрьева въ 1617/18 гг.; въ этой вотчинъ, гдъ жилъ, впрочемъ, только самъ крестьянинъ вотчинникъ, было 84 десятины земли). Кромъ подобныхъ случаевъ условнаго владънія землею привилегированныхъ слугъ, крестьянъ и холоповъ землевладельцевъ, въ общемъ настолько ръдкихъ, что ихъ можно назвать исключительными, следуетъ отметить гораздо более многочисленные случаи условнаго владенія монастырской землею: сюда относятся вкладчики, удержавшіе право пользованія данной въ монастырь землею "по ихъ въкъ", "до живота", различныя лица свътскаго происхожденія, держащія землю отъ монастыря "на урочные годы", монастырскіе слуги, ведущіе свое собственное хозяйство. Подобные

¹) А. М. Ю., Г. К. Э. по Влад., № 2008/231, л. 11.

²⁾ A. M. O., n. k. 11318, xx. 347, 350.

³) А. М. Ю., п. к. 11318, д. 886.

⁴) А. М. Ю., п. к. 873, л. 73.

случаи условнаго владѣнія были очень хорошо извѣстны и въ болѣе раннее время: документы XVI столѣтія даютъ безчисленное количество подобныхъ примѣровъ¹). Богаты такими примѣрами и хозяйственныя описанія 20-хъ годовъ XVII столѣтія; однако, наблюденія надъ болѣе поздними описаніями монастырскихъ вотчинъ наводятъ на мысль, что съ теченіемъ времени подобные случаи условнаго владѣнія начали какъ будто сокращаться. Это наблюденіе до нѣкоторой степени подтверждается: извѣстно, что число земельныхъ вкладовъ въ монастыри уменьшалось постепенно въ теченіе всего XVII столѣтія; соотвѣтственно этому уменьшалось и количество условныхъ владѣльцевъ монастырской земли, по крайней мѣрѣ тѣхъ, которые, жертвуя имѣніе, выговаривали себѣ право оставаться въ немъ до своей смерти.

Мало распространенные виды землевладёнія, какъ, напр., землевладёніе гостей или землевладёніе ямское, и различные случаи фактическаго обладанія землею лицами, не им'ввшими на то прямого права, или же лицами, державшими на разныхъ условіяхъ монастырскую землю, представляють явленія стоящія особнякомъ. Они, во всякомъ случав, не могутъ изм'внить той общей картины, какая открывается изъ ознакомленія съ состояніемъ главныхъ видовъ землевладёнія въ Замосковномъ кра'в за XVII стол'єтіе и которая въ главныхъ своихъ чертахъ сводится къ сл'ёдующему.

Землевладьніе дворцовое постоянно убываеть въ теченіе всего XVII стольтія, главнымъ образомъ, всльдствіе, раздачи дворцовой земли въ частныя руки. Раздача эта не прекращается все время, но наибольшаго развитія достигаеть она въ 1612—1625 гг., когда происходить массовое надъленіе разореннаго дворянства помъстьями и вотчинами изъ нъкоторыхъ сравнительно менъе, повидимому, запустъвшихъ дворцовыхъ имъній, и въ 1682—1700 гг., когда дворцовыя земли щедро раздаются вліятельнымъ при дворъ лицамъ и царскимъ родственникамъ. Попытка законодательнымъ порядкомъ остановить раздачу дворцовыхъ земель, сдъланная вскоръ послъ первой изъ указанныхъ крупныхъ раздачъ, не имъла успъха. Убыль дворцовыхъ земель усиливается еще тъмъ обстоятельствомъ, что Большой Дворецъ вовсе не считаетъ себя связаннымъ законоположеніями, на-



¹⁾ См. Рожскова, Сельское хозяйство, стр. 143—144: тамъ же приведены и примъры.

правленными противъ роста земельныхъ владъній русскаго духовенства: дворцовыя земли раздаются въ монастыри въ теченіе всего XVII стольтія. Единственный источникъ пополненія дворцовыхъ земель — отписка на государя выморочныхъ и конфискованныхъ вотчинъ частныхъ лицъ, не въ силахъ покрыть собою ихъ постоянную убыль.

Если этотъ древнъйшій видъ землевладінія убываль въ XVII столітін, то другой, не менье древній,— землевладініе черное, — имізль гораздо болье плачевную судьбу. Черныя земли сохранялись въ нівкоторыхъ містностяхъ Замосковья въ началь XVII столітія и пережили смутное время, по систематическая раздача ихъ служилымъ людямъ, особенно сильная между 1612—1620 годами, привела эти земли въ изсліжуемомъ край къ полному исчезновенію.

Нъсколько иначе складывается исторія третьяго изъ древнъйшихъ видовъ русскаго землевладънія. Несмотря на попытку ограничить рость землевладенія русскаго духовенства, производившуюся еще въ XVI въкъ, громадныя владънія архіерейскихъ монастырей и некоторыхъ церквей продолжали увеличиваться въ первой половинъ XVII столътія. Это объясняется особенно сильнымъ приливомъ земельныхъ вкладовъ дълавшихся въ духовныя учрежденія поколініемъ, пережившимъ смуту. По мало-по-малу подъ давленіемъ измінившихся экономических тотношеній и вследствіе сознанія всемь обществомь опасности оть дальнъйшаго роста владъній духовенства, притокъ земельных в вкладовъ уменьшается. Законодательство, проведшее, начиная съ Уложенія, рядъ міръ по ограниченію роста земельныхъ владеній духовенства, представляеть въ этомъ вопросв върное отражение дъйствительныхъ потребностей и желаній общества. Духовенство, однако, не могло сразу примириться съ новымъ порядкомъ вещей: отсюда всякаго рода обходы законовъ, ограничивавшихъ рость земель духовенства, и ихъ нарушенія, заметно развивающіяся во второй половине стольтія, что, однаво, лишь отчасти замьняеть прекращающіеся вклады. Зато духовенство цепко держится за те земли, которыя уже находятся въ его владвніи: случаи отчужденія церковных земель необыкновенно редко наблюдаются въ Замосковномъ краф за все XVII столфтіе: это поддерживаеть экономическое благосостояніе обителей, которое остается незыблемымъ въ продолжение всего изучаемаго периода времени.

Служилое землевладение одно только извлекаеть пользу

изъ процессовъ, которыми характеризуется въ Замосковномъ крат исторія самыхъ старинныхъ видовъ землевладінія. Оно растеть за счеть дворцоваго и чернаго землевладінія и перестаеть таять подъ напоромъ непрерывно до половины XVII стольтія возраставшаго землевладінія духовенства. Мало-по-малу расходуется и огромный запасъ порозжихъ по-містныхъ и вотчинныхъ земель, оставшійся страніз въ наслідіе отъ смутнаго времени. Въ общемъ, служилое землевладівніе возрастаеть въ огромныхъ размітрахъ.

Между двумя видами служилаго землевладънія, помъстьями и вотчинами, ясно сказываются очень опредъленныя и неизмъняющіяся за все изучаемое время отношенія: вотчины сильно растуть за счеть помъстій, и къ концу въка вотчиное землевладъніе дълается преобладающимъ. Параллельно этому идеть сближеніе юридической природы помъстья и вотчины: первое принимаеть черты, свойственныя первоначально только второй. Такими путями подготовляется извъстная мъра Петра о сліяніи помъстій съ вотчинами, проведенная въ указъ 1714 г., которая является санкціей исподволь, но прочно установившагося порядка вещей.

Помъстные участки въ самомъ началѣ XVII въка отличаются отъ вотчинъ гораздо большей раздробленностью и чрезполосностью своего состава; напротивъ, вотчины почти всегда являются болѣе цъльными. Причинами, вызывавшими большее дробленіе помъстій, были, кромъ естественнаго мельчанія долей, дробившихся по наслъдству, также одновременное испомъщеніе нъсколькихъ лицъ на одномъ участкъ и разновременный переходъ частей одного помъстья въ вотчину. Средній размъръпомъстья имълъ постоянную наклонность къ измельчанію; средній размъръ вотчины, наоборотъ, — къ увеличенію. Большая цъльность и постоянное увеличеніе средняго размъра вотчины дълаютъ послъднюю, вообще, болѣе удобной для хозяйственной эксилуатаціи, нежели помъстье: въ этомъ залогъ ея большаго экономическаго благосостоянія.

Среди помъстій привлевають вниманіе находящіяся въ общемъ жеребьевомъ владѣніи нѣсколькихъ лицъ. Близость земельной организаціи жеребьеваго помъстнаго владѣнія къ земельной организаціи однодворческихъ помѣстій юга и доказанная связь послѣдней съ земельной организаціей сѣверныхъ крестьянъ складниковъ, показываютъ, что такъ наз. складническое, сябринное или долевое землевладѣніе представляеть широко распро-

страненное во всей русской жизни явленіе, въ основъ котораго лежить пачало артели, товарищества.

Значительный общій рость служилаго землевладінія Замосковномъ краф, систематическое развитие вотчины за счетъ пом'встья, какъ въ количественномъ, такъ и въ качественномъ отношеніяхъ должны были создать очень большое вліяніе обладателей этого огромнаго земельнаго капитала на общую работу государственнаго механизма Московскаго царства. Извъстно, однако, что такой порядокъ вещей, обнаружившійся вполнів ясно только въ XVIII столътін, послъ Петра, еще не быль заметенъ въ конце XVII века. Естественнымъ последствіямъ отмъчепныхъ выше явленій, наблюдаемыхъ въ исторіи служилаго землевладънія, мъшали иного рода явленія, вытекавшія, какъ и первыя, изъ общихъ соціально-экономическихъ условій эпохи. Служилое землевладъние не отличалось въ Замосковномъ крать устойчивостью. XVII стольтіе видьло окончательное разложение техъ старинныхъ родовыхъ вотчинъ северныхъ Рюриковичей, которыя еще уцфлфли оть бурь XVI вфка. Не всегда обладали устойчивостью и крупныя земельныя состоянія, возникавшія вновь въ изучаемую эпоху. Къ тому же выводу приводять и наблюденія надъ отдільными имініями различныхъ Замосковныхъ увздовъ: мобилизація служилаго землевладенія, поместнаго и вотчиннаго, оказывается здесь, въ цъломъ, очень сильной. Причины политического характера не имъютъ здъсь никакого значенія, такъ какъ конфискаціи — факть довольно редкій въ исторіи XVII столетія. Мобилизація служилаго землевладенія обусловливается, главнымъ образомъ, причинами экономическими: общей задолженностью служилой земли, единственнаго рода капитала, которымъ могъ широко оперировать русскій челов'якь допетровскаго времени. оставалась безъ вліянія и отчужденность служилаго челов'яка отъ земли, ему принадлежавшей. Эта отчужденность явилась вслъдствіе тяжелой и непрерывной службы, протекавшей, большей частью, вдали оть родной вотчины или помъстья; она еще не успъла вполнъ сгладиться во второй половинъ XVII стольтія, несмотря на измънившіяся условія службы Замосковнаго ворянина.

ГЛАВА ШЕСТАЯ.

Сельское хозяйство, сельская промышленность и торговля.

I.

Первые вопросы, подлежащие разрѣшению при изслѣдованіи сельскаго хозяйства извъстной мъстности и времени — это общіе вопросы, во-первыхъ, о системѣ хозяйства, т.-е. "о характерѣ хозяйства по степени его интенсивности, соотношенію въ немъ производства животныхъ и растительныхъ продуктовъ или возделыванія кормовыхъ и непосредственно-продажныхъ растеній и отчужденію продуктовъ земледілія и скотоводства въ большей или меньшей степени переработки "1) и, во-вторыхъ, о системъ земледълія, т.-е. "способъ пользованія территорією им'внія по отношенію собственно къ производству растительныхъ продуктовъ (2). Несмотря на малую разработанность большинства спеціальных вопросовъ русской исторіи, изслідователь, приступающій къ разсмотрівнію сельскохозяйственной жизпи Замосковных у увздовъ въ XVII въкъ, находится въ благопріятныхъ условіяхъ. Основное методологическое требованіе, чтобы предшествующая изслідуемой эпоха была достаточно освъщена по отношенію къ поставленнымъ вопросамъ, можетъ въ данномъ сдучат считаться выполненнымъ, такъ какъ мы имбемъ спеціальную работу, посвященную сельскому хозяйству XVI въка, которая даеть общую картину сельскохозяйственной жизни тогдашней Россіи и позволяеть поставить изследование последующаго времени на твердую почву. Выводы, которые мы находимъ въ указанномъ трудъ касательно системы земледелія и хозяйства Замосковья въ XVI веке

¹⁾ Ермоловъ, Организація полевого хозяйства, изд. 3-е, стран. 6.

²) Тамъ же, стран. 7.

²) Рожскова, Сельское хозяйство Московской Руси въ XVI въкъ.

сводятся къ следующему. "Къ концу столетія края этой области на съверъ, западъ и юго-западъ представляли изъ себя сплошной полукругъ уфздовъ съ болфе или менфе развитымъ земледъліемъ, съ преобладаніемъ паровой-зерновой системы 1); въ серединъ лежали уъзды, гдъ господствовала переложная система земледелія; во многихъ изъ нихъ, однако, еще въ 60-хъ годахъ XVI въка полевое хозяйство стояло не ниже, чъмъ въ сосъднихъ съ ними окраинныхъ уъздахъ центральной области "2), иначе сказать, экономическій кризись XVI въка, отразился на земледелін центральнаго, Замосковнаго, края темъ, что въ очень значительной части его зерновая система, господствовавшая въ началь въка, уступила мъсто переложной. Что касается системы хозяйства, то авторъ приходить къ выводу, что здесь дъло сводится только къ тому, "какое относительное значеніе принадлежало скотоводству, такъ какъ промышленныхъ системъ хозяйства, основанныхъ, напримъръ, на винокуреніи, сахароваренін, маслоделін, въ древней Россіи не было. По его окончательному заключенію, въ большей части Замосковныхъ увздовъ хозяйство было чисто земледвльческимъ за исключеніемъ группы убздовъ на сфверф и восток центральной области, гдв "можно съ достаточной степенью увъренности отметить приблизительное равновесіе двухъ главныхъ отраслей сельскохозяйственной производительности: земледалія и скотоводства^{и 3}).

Приведя эти общіе выводы изслідователя предыдущей эпохи, разберемъ поставленные вопросы о системіз земледівлія и хозяйства въ Замосковномъ край въ XVII вікті вътой же послідовательности, какая принята въ только что указанной работі, потому что въ XVII вікті, какъ и раніве, земледівліе иміло направляющее значеніе во всемъ сельскомъ хозяйстві, и, такимъ образомъ вопрось о системіз хозяйства ближайщимъ образомъ сведется къ вопросу о значеніи скотоводства и его отношеніи къ земледівлію.

Если въ 70-хъ и 80-хъ годахъ XVI въка замъчалась какаянибудь разница въ сельскохозяйственномъ состояни централь-

¹⁾ Наибол те характерную форму, которая представляеть собою трехпольное хозяйство. Ермоловъ, Организація полевого хозяйства, изд. 7-е, стран. 64; другіе признаки: перев то возділанной земли надъ перелогомъ; культура преимущественно зерновыхъ хлібовъ.

²⁾ Рожков, Сельское хозяйство, стран. 67.

³⁾ Рожков, Сельское хозяйство, стран. 73, 82-83.

ныхъ уфздовъ, клонившаяся къ преимуществу уфздовъ западныхъ надъ мъстностями, занимавшими болъе серединное положеніе, то это преимущество было, конечно, сметено и безслівндо исчезло въ смуту. Какъ выше выяснено, западная половина Замосковья оказалась еще въ гораздо болье печальномъ положеніи, чемь другія местности этого края, разореннаго въ первыя два десятильтія XVII выка. Степень разоренія по отдыльнымь мъстностямъ изслъдуемой области извъстна, такъ же какъ извъстно и общее соотношение экономическаго состояния Замосковья въ XVI и XVII стольтіяхъ. Это состояніе было въ 1620 годахъ нъсколько ниже чъмъ въ 1570-1590 гг.. т.-е. во время наибольшаго упадка до смуты. Земледъліе въ 20-хъ годахъ XVII стольтія было въ явномъ и сильномъ упадкъ: на всемъ почти пространствъ Замосковнаго края перелогъ, по свидътельству писцовыхъ внигъ, подавляющимъ образомъ превышаль воздёланную землю. Такимъ образомъ, сельскохозяйственная исторія интересующей нась области въ XVII въкъ начинается какъ разъ съ того, чёмъ она оканчивается въ предыдущемъ стольтіи, и если здівсь говорить о системі земледълія, то для первой четверти XVII стольтія ни о какой другой, кром в переложной, не можеть быть и речи. Примеры, иллюстрирующіе высказанное положеніе, читатель найдеть въ третьей главъ настоящей работы, а также ниже, въ первыхъ графахъ таблицы данныхъ о сельскомъ хозяйствъ въ отдъльныхъ имфніяхъ различныхъ уфздовъ. Я прибавлю здесь лишь немного другихъ примъровъ, стараясь брать ихъ изъ мъстностей, не встрвчающихся вовсе въ этихъ таблицахъ. Въ Ратуевъ стану, входившемъ въ составъ меньшей, Зарфцкой, половины Московскаго убзда, по письму 1627—1629 гг. насчитывалось въ 22 помъстьяхъ и 6 вотчинахъ $4^{5}/8$ чети въ полъ пашни паханой, $542^{1/2}$ чети въ полѣ пашни наѣзжей (въ общемъ $18.7^{\circ}/_{\circ}$) и 2378³/4 чети въ полъ перелога и пашни, лъсомъ поросшей (81,3%))). Въ 7 имъніяхъ Зубцовскаго увзда, исторію которыхъ можно проследить въ теченіе всего XVII столетія, было въ 1628—29 гг. 133¹/в чети въ поль пашни паханой. $24^{1/2}$ чети въ полѣ навзда и $1865^{3/8}$ чети въ полѣ перелогу и пашни, лесомъ поросшей; здесь отношение выразится следующими цыфрами: 7.9% составить вся обработанная пашня и 92,1% — пашня заброшенная?). Въ подобныхъже 9

¹⁾ А. М. Ю., п. к. 9807, лл. 1—94.

²⁾ A. M. IO., u. k. 640.

имъніяхъ Клинскаго убада въ 1624—1625 гг. было пашни паханой $50^{3}/4$ чети въ полъ, навзда — $34^{5}/6$, перелога и пашни, льсомъ поросшей, — $1554^{3}/16$ чети; взаимное отношение $5,2^{9}/6$ н 94,8% і). Эти ніз сколько примітровъ міт стностей, гдіт общее количество возделанной земли составляеть отъ 5,2% до 18,7% всей площади земли, описанной писцами, относясь къ убзду столичному и двумъ западнымъ, дополняютъ картину, открывающуюся изъ разсмотренія данныхъ, приведенныхъ въ третьей главъ настоящаго изслъдованія. Видно, что въ 31 изъ уъздовъ, составлявшихъ Замосковный край, взятыхъ въ ихъ целомъ или только въ известной части, запустевшая пашия составляеть безусловно преобладающую часть пахатной территоріи, описанной писцами. Незначительное количество возделанной земли — пашня паханая и пашня наважая, въ огромномъ большинствъ случаевъ), дается въ четяхъ въ поль, а въ дву по томужъ; но здесь скорее, чемъ где бы то ни было, приходится думать, что этоть способъ исчисленія, подразумівающій всегда существованіе вакъ бы 3 полей, есть только обычный техническій пріемъ писца, выражавшаго разміры описанныхъ имъ земель наиболъе простыми и всъмъ доступными нятіями³). Клочокъ пашни при разоренной деревив или участокъ земли, паханый навздомъ гдв-нибудь на пустоши или наскоро приспособленной росчисти, долженъ быль носить случайный характерь; онъ могь быть оставлень уже на следующій годъ и превратиться въ перелогь. Въ строгомъ смыслъ, въ первые годы послъ смутнаго время не было и переложной системы; общее состояние значительной части Замосковья свидътельствуетъ скоръе о полномъ отсутствии всякой системы земледелія: какъ обработка известнаго участка земли, такъ и оставленіе его, зависьли, по большей части, отъ случайныхъ обстоятельствъ.

Конечно, запуствніе было не вездв одинаково; извістно, что нівкоторыя містности Замосковья, преимущественно лежавшія къ востоку отъ Московскаго меридіана или вдали отъ главныхъ торговыхъ путей, находились въ сравнительно лучшихъ условіяхъ. Примівромъ, иллюстрирующимъ состояніе земледівлія, въ такихъ

¹⁾ A. M. W., u. k. 190, xx. 1-503.

У Исключая черных волостей Галицкаго узвда, гдв она дается простовъ четяхъ.

³⁾ Микламевскій (Къ исторіи хозяйственнаго быта Моск. Гос., стран.39) выражаєть ту же мысль объ условности счета пахатной земли въ 3 поляхъ, но считаеть такую условность общимъ правиломъ.

мъстностяхъ, могутъ служить черныя волости Галицкаго увзда, гдв въ 1616-1617 гг. пашня въ четыре раза превышала зарегистрованный писцами перелогь¹). Малое количество перелога, отмъченное писцами въ съверо-восточной части Замосковной области, допускаеть, впрочемь, двоякое объясненіе: возможно, что здёсь въ нетронутомъ виде сохранилась съ XVI въка паровая зерновая система, но не менъе возможно также, что въ этихъ обильныхъ лесомъ областяхъ на ряду съ паровой зерновой системой съ ея трехпольемъ существовалъ еще издавна и постоянно держался особый видъ переложной системы, извъстный подъименемъ системы лъсопольной 2). Тамъ, где господствовалъ трехлетній севообороть, писцы отмечали, какъ всегда, количество перелога, но тамъ, гдъ они встречались съ лядиннымъ или подсечнымъ хозяйствомъ, при которомъ истощенная и запущенная пашня запускалась безвозвратно, писцы записывали только то, что было распахано; имъ не было нужды отмъчать перелога, который уже не долженъ былъ вновь переходить въ "живущую пашню"; имъ не было нужды заботиться о перелогь и потому, что воздъланная земля, принимавшаяся въ расчеть при распределении тягла въ занимающихъ насъ мъстностяхъ, повидимому, не уменьшалась количественно даже въ самые тяжелые годы послѣ смуты. Есть полное основаніе думать, что лядинное хозяйство, которое до нашихъ дней удержалось на съверъ Россіи, существовало и въ изслъдуемую эпоху въ обильномъ лъсами Замосковномъ краъ, и въ особенности въ съверо-восточной его части. На существованіе лядиннаго хозяйства именно тамъ есть намеки и въ источникахъ: такъ, напр., деревня Деревнища, Дуплехова стана, луговой стороны Костромского увзда, выстроена была на "запальной земль" 3).

По мѣрѣ того, какъ страна оправлялась отъ разоренія смутнаго времени, состояніе земледѣлія понемногу улучшалось. Здѣсь мы подходимъ къ явленію, имѣющему первостепенную важность въ хозяйственной исторіи изслѣдуемой области, — ко внутренней земледѣльческой колонизаціи Замосковья, которая началась тотчасъ же по успокоеніи края въ 20-хъ годахъ и не прекращалась до конца вѣка. Земледѣльческая колонизація

¹⁾ См. таблицу на стран. 228-229, № 30.

²⁾ Ермолога, Организація полевого хозяйства, гл. V.

А. М. Ю., п. к. 10992. (безъ пагинаціи, № 25).

Замосковья, выразившаяся въ распашкъ пустошей, основании новыхъ селеній и постоянномъ общемъ расширеніи пахатныхъ угодій при селеніяхъ существующихъ, происходила при совокупномъ воздъйствіи правительства и почти всъхъ слоевъ общества.

Правительство царя Михаила, въ особенности въ первые тоды, имъло въ своемъ распоряжении очень мало денегъ и очень много запуствиних земель. Очень естественно, что наряду съ другими способами эксплоатаціи этихъ земель должна была возникнуть мысль объ использовании ихъ путемъ продажи въ вотчину частнымъ лицамъ. Мысль эта была не новой, такъ какъ въ свое время правительство царя Ивана уже прибъгало къ ней 1). Такимъ путемъ достигались, вопервыхъ, фискальныя цъли и пополнялась истощенная казна; во-вторыхъ, этимъ оказывалось коевенное содъйствіе экономическому подъему страны: предоставляя частнымъ лицамъ пріобратать пустыя земли въ вотчины, правительство передавало имъ заботу о хозяйственной эксплоатаціи этихъ земель, а витстт съ темъ, оно ничего не теряло въ отношенін службы: вотчинная земля оставалось служилой. Мысль о лучшемъ использованіи земель, годныхъ для земледёльческой культуры, проглядываеть и въ редакціи указа 7 февраля 1628 г., разрѣшавшаго продажу порозжихъ земель въ вотчины "бояромъ и привазнымъ людемъ и служилымъ и неслужилымъ людемъ и мочнымъ гостемъ", т.-е. всемъ, имевшимъ право владъть землею, по прежней, установленной въ XVI стольтін цънъ, по 3 чети за рубль, чтобы "изг пуста въ живущее выходило" э). По очень характерному для московскаго законодательства обыкновенію законъ этоть сначала имель значеніе частной міры: его дійствіе распространялось, какъ при Иваніз IV, такъ и въ 1628 г., только на одинъ Московскій убадъ; лишь постепенно получилъ онъ силу для всей страны. Нъсколько дней по изданіи указа, 6-го февраля, его действіе было распространено на сосъдніе съ Московскимъ увзды: Дмитровскій, Рузскій, Звенигородскій⁸), и только много поздиве Соборное

¹⁾ Указъ 1572/73 годовъ повехѣвалъ продавать порозжія земли Московскаго уѣзда по три чети за рубль. Ук. кв. пом. прик., изд. Сторожевымъ, страв. 80, № 65, Неволинъ, Ист. Гражд. Зак., II, страв. 176.

²⁾ Ук. кн. пом. прик., изд. Сторожевыма, стран. 80, 81, № 65.

³) Ук. кв. пом. приказа, изд. (торожевымъ, стран. 82, № 68. Неволинъ, Ист. Гражд. Зак., II, стран. 177.

Уложеніе распространило силу указа 1628 г. на всю территорію Московскаго государства), а также примѣнило его и къ порозжимъ дворцовымъ землямъ, назначивъ, однако, за нихъ болѣе дорогую цѣну — 2 чети за 1 рубль). Въ законодательствѣ первой половины XVII столѣтія есть еще одно постановленіе, въ которомъ еще болѣе, чѣмъ въ указѣ 1628 г., сказывается забота правительства о внутренней земледѣльческой колонизаціи страны: это законъ 19 ноября 1641 г. о раздачѣ участковъ порозжихъ земель на льготу, срокомъ на 15 лѣтъ, съ обязательствомъ расчистить и завести хлѣбопашество; по прошествіи 15 лѣтъ взятый участокъ становился помѣстьемъ лица его эксилоатировавшаго 3). Фискальныя цѣли въ этомъ законѣ не выступаютъ на первый планъ; здѣсь чувствуется призывъ къ населенію, возбуждающій его хозяйственную иниціативу.

Когда речь заходить о законодательных в мерах в в русскомъ прошломъ, то прежде всего возникаеть вопросъ, насколько и какъ осуществлялся на практикъ этотъ законъ: былъ ли онъ отголоскомъ дъйствительныхъ потребностей народной жизни, или же имълъ силу только на бумагъ. Капризная, полная неожиданностей законодательная правтика Московского государства придаеть особенную важность такому вопросу. Конечно, исчерпывающихъ данныхъ для отвъта представить невозможно; однако, мы имъемъ очень ясныя указанія на то, что законы о продажъ пустыхъ земель въ вотчину и о льготной раздачв ихъ въ помъстье не оставались мертвой буквой. Какъ выяснено было въ свое время 1), среди писцовыхъ книгъ по Московскому увзду есть книги Уварова и Бобрищева-Пушкина), содержащія описанія вотчинъ, проданныхъ на основаніи февральскаго указа 1628 г. Изъ 49 вотчинных участковъ, описанныхъ въ первой изъ этихъ книгъ, 45 — проданы изъ порозжихъ земель въ теченіе не болье 1—1 1/2 года со времени изданія закона; вотчины эти обыкновенно состоять изъ нъсколькихъ пустошей, размѣры ихъ, по большей части, не особенно велики, и рѣдко превышають 100-150 десятинъ; всв онв расположены въ заръцкой половинъ увзда, сосредоточиваясь въ станахъ Ждан-

¹⁾ Улож., XVII, статьи 46, 47.

²⁾ Улож., XVII, статья 45.

³⁾ Ук. кн. пом. приказа, стран. 127, № 107.

⁴⁾ См. выше, стран. 23-26.

⁵⁾ А. М. Ю., п. к. 264, лл. 1—591 и 687—743.

⁶⁾ А. М. Ю., п. к. 263, лл. 334-421.

скомъ (2 участка), Ратуевѣ (1), Лукомскомъ (11), Чермневѣ (3), Сосенскомъ (4), Молоцкомъ (3), Шаховѣ (7) и Гоголевѣ (2), волостяхъ Домодѣдовской (1), Перемышльской (2), Ростовской (1), Конопенской (4), Замыцкой (14). Описаніе такихъ же вотчинныхъ участковъ, проданныхъ въ частныя руки въ сѣверной половинѣ столичнаго уѣзда, находятся въ книгѣ Бобрищева-Пушкина. Въ 1628—29 гг. было продано:

Въ Сурожскомъ. . 9 уч. простр. въ 4591/2 чет. въполъ перелога

- "Горетовъ...7 " " 67011/16 " "
- " Манатьинъ . . . 6 " " 3323/4 " "
- " Боховъ.... 2 " " 211 " " " и7 чет. на взж. паш.
- "Зам. Раменейцъ. 1 " " 75 " "

Всего, следовательно, за годъ съ небольшимъ въ Московскомъ уезде было продано 75 участвовъ порозжихъ земель на основании закона 1628 г. Составъ лицъ, пріобретавшихъ такимъ способомъ земли, очень разнообразенъ. Среди нихъ на ряду съ фамиліями московскихъ чиновъ, совершенно неизвестными, встречаются громкія имена князя Д. М. Пожарскаго, боярина А. Ө. Шереметева, боярина И. Н. Романова, и имена приказныхъ дёльцовъ того времени, напримёръ, дьяковъ Грязева, Махова, писца Московскаго уёзда Строева и т. д.

Мы не знаемъ, насколько успъшно шла продажа позднъе, и какъ шла она въ увздахъ, въ которыхъ была разръшена почти одновременно съ изданіемъ постановленія о Московскомъ увздъ. Можно, однако, думать, что на практикъ продажа порозжихъ земель очень скоро распространилась за предълы 4 первоначально намъченныхъ увздовъ, и, такимъ образомъ, статья Уложенія была только законодательной санкціей давно существовавшаго явленія: на такую мысль наводять, напримъръ, извъстія Переяславскихъ писцовыхъ книгъ 1628—1635 гг. о продажъ въ вотчину порозжихъ земель, всего въ количествъ 35 ½ пустошей²), извъстія Углицкихъ книгъ о покупкъ порозжихъ земель великою инокой Мареой Ивановной для пожертвованія въ монастырь²), и — отрывочныя извъстія другихъ писцовыхъ книгъ, напримъръ Владимирскихъ, упоминающихъ также о продажъ изъ порозжихъ земль³). Такая

¹⁾ A. M. Ю., п. к. 813, дл. 246—251.

²⁾ Углицкія писц. квиги. Врем. Демид. Лицея т.т. 41—46, страв. 228.

³) А. М. Ю., п. к. 12609.

продажа производилась и много поздиве изданія Уложенія. Это видно, наприміть, изъ того, что писцы разныхъ годовъ отмітають въ Дмитровскомъ убіздів вотчину С. Я. Вельяминова, сельцо, что была пустошь Гусятникова на ріків Дубнів, проданную владівльцу помівстнымъ приказомъ изъ порозжихъ земель изъ вотчины князя Михаила Васильевича Глинскаго" (дяди Грознаго). Въ томъ же стану нашлись и другія двів вотчины аналогичнаго происхожеденія: деревня Сихнево на Велів князя М. Я. Черкасскаго, и пустошь Красное Раменье вдовы Кабановой 1).

Дѣлопроизводство помѣстнаго приказа сохранило намъ извѣстія о примѣненіи также и закона 1641 г. о льготной раздачѣ земель, переходившихъ черезъ 15 лѣтъ въ помѣстья. Воть примѣры: въ іюлѣ 1642 года вязмитинъ Б. Я. Блудовъ билъ челомъ, чтобы государь его пожаловалъ "по своему уложенію, по закону, на 15 лѣтъ въ Можайскомъ уѣздѣ, въ Поротовскомъ стану, изъ порозжихъ земель, 7 пустошами". Одновременно съ этимъ поступила въ приказъ и другая челобитная съ подобной же просьбой объ отводѣ земель въ Исконскомъ станѣ того же уѣзда: обѣ челобитныя были удовлетворены²).

Правительство въ своихъ дъйствіяхъ, направленныхъ къ увеличенію пахатныхъ земель, передавало на различныхъ условіяхъ пустыя земли лицамъ, имъвшимъ право владъть

¹⁾ А. М. Ю., п. к. 127, дл. 262-266.

²) А. М. Ю., столб. помъстваго приказа по Вязьмъ, № 199, дъла №№ 2 и 3; еще примъръ: въ январъ 1642 г. А. Стръшневъ билъ челомъ о дачъ ему изъ порозжихъ земель Можайскаго у., Михайловскаго стана. Челобитье было удовлетворено. Тамъ же, столб. № 198, д. № 4.

Аналогичныя явленія наблюдались и въ сосёднемъ Вяземскомъ уёздё: столбецъ № 199, д. № 5: стольникъ Григ. Гавр. Пушкинъ получилъ на основаніи указа 1641 г. порозжія земли въ Великовскомъ стану этого уёзда.

Кажется, на частный случай дьячаго своеволія, поведшаго къ прекращенію дачи порозжихъ земель въ Дмитровскомъ, Можайскомъ и, быть можетъ, въ Медынскомъ увздахъ послв 1650 г., намекаетъ одно двло, возникшее по этому поводу въ 70-хъ годахъ. Изъ него видно, что "по сказкв помъстнаго приказа подъячихъ въ городъхъ Можайску, въ Дмитровъ порозжихъ пустошей не учали давать при думномъ дьякъ Григ. Карауловъ, а государевъ де указъ сказывалъ имъ д. дьякъ Григ. Карауловъ слоессно, а въ которомъ году, того они не упомнятъ, а въ Медыни по какому великаго государя указу порозжихъ пустошей не даютъ и съ котораго году, того помъстнаго приказа подъячіе не въдаютъ". На докладъ указъ: порозжія пустоши давать попрежнему. П. С. З., П. № 632 (1676 г., марта 3). О частичныхъ запрещеніяхъ раздачи порозжихъ земель въ южныхъ увздахъ Московскаго государства см. Неволипа, Ист. Гражд. Законовъ, П, стран. 231—232.

землею ВЪ Московскомъ государствъ, т.-е. на дълъ, конечно, почти исключительно служилымъ людямъ разныхъ категорій. Такимъ образомъ, этотъ классъ и въ этомъ дёлё становился посредникомъ между правительствомъ и тяглыми людьми, руками которыхъ, въ большинствъ случаевъ, производилась самая распашка земель. Землевладельцы различными способами привлекали рабочія руки на пустыя еще отъ времени смуты земли. Видное мъсто въ первые годы послъ смуты занимало возвращение, добровольное и насильственное, сельскихъ жителей, разошедшихся въ лихольтье. Еще болье, можеть-быть, распространеннымъ явленіемъ былъ переводъ крестьянъ изъ болве многолюдныхъ селеній. Иногда встрвчаются случаи практиковавшагося издавна своза крестьянъ, хотя свозъ въ XVII въкъ, какъ извъстно, принадлежаль уже къ явленіямъ, терявшимъ свою жизненность. Въ годы войнъ, особенно въ царствование Алексъя Михайловича, пустыя земли неръдко колонизовались "полонными людьми"; наконецъ, нельзя не упомянуть также и объ отдачъ земель частными владъльцами въ условное владъніе другимъ лицамъ какъ служилаго, такъ и тяглаго происхожденія. Такъ происходило дело не только земляхъ, полученныхъ вышеуказанными способами отъ правительства, но всюду въ поместьяхъ и въ вотчинахъ служилыхъ, церковныхъ и монастырскихъ. Распашка земель, заселеніе пустошей, однимъ словомъ, упорная борьба съ огромными пространствами перелога начинается сейчась же послѣ замиренія врая, въ 20-хъ годахъ стольтія. Съ тьхъ поръ въ каждой писцовой книге встречаются известія о деревняхъ и починкахъ, ставшихъ "ново послѣ прежнихъ писцовъ". Въ каждомъ следующемъ описании известной местности находятся деревни и села, которыхъ напрасно было бы искать въ предыдущихъ книгахъ. Особенно богаты такими извъстіями переписныя 1646 и 1678 гг.

Вмѣсто "пустошей, что были деревни" столь характерныхъ для конца XVI вѣка и первой четверти XVII вѣка, все чаще и чаще встрѣчаются "деревни, что были пустоши". Уже въ письмѣ 20-хъ годовъ есть указанія на колонизаторскую дѣятельность землевладѣльцевъ: большой бояринъ кн. Ю. Я. Сулешовъ, купивъ обширную вотчину въ Серебожскомъ стану Переяславскаго уѣзда, заводить въ ней новое хозяйство — "ставитъ ново" дворъ вотчиниковъ и цѣлыхъ 5 починковъ сразу¹). Нахо-



¹⁾ А. М. Ю., п. к. 813, лл. 811—818.

дятся и такіе землевладівльцы, которые зараніве готовять дворы для будущихъ крестьянъ-колонистовъ: въ вотчинъ дьяка Г. Ларіонова, селѣ Слизневѣ, Повельскаго стана Дмитровскаго уѣзда, въ концъ 20-хъ годовъ стояли 3 пустыхъ двора "поставлены вновь" 1). Въ Курбской волости Ярославскаго увзда въ то же, приблизительно, время находимъ починовъ Мудовъ, сталь после дозорныхъ внигь на переложной земле (2). томъ же увздв, "въ князь Борисовой вотчинв Троекурова прибыло сверхъ стараго 2 деревни, что крестьяне его поставили на новой розчисти «в). Оживленная постройка деревень и распашка полей продолжались до самаго конца столетія. Князь Е. Ф. Мышецкій, купивъ въ вотчину дворцовыя пустоши въ Манатьинъ стану Московскаго увзда, возводить на нихъ во второй половинъ въка цълое село Новоозерецкое-Мышецкое 1). Въ вотчинъ боярыни Анны Леонтьевны Нарышкиной, матери царицы Натальи Кирилловны, въ 80-хъ годахъ встрвчается деревня Ярово, "что поселено на Микиткинскихъ (другая, старая деревня той же вотчины) лесныхъ розчистяхъ 6). Розчистная земля иногда за выслугу придается къ владвемому имвнію 6). Въ 1695 г. царь Алексъй Михайловичъ пожаловалъ Новоспасскому монастырю для въчнаго поминовенія своей матери, царицы Евдокіи Лукьяновны, пустое село Бруговское во Владимирскомъ увздв. Два года спустя писцы нашли въ немъ уже 49 дворовъ крестьянскихъ и 34 бобыльскихъ, съ соответственнымъ количествомъ пашни, поселенныхъ и усгроенныхъ стараніями монастыря 7). Вотчина Спасо-Андроньева Московскаго монастыря сельцо Бъшенцово Дмитровскаго у, вознивла путемъ выселенія крестьянъ изъ монастырскаго же села Покровскаго, "по сказкъ монастырскаго подъячаго на томъ сельцъ Бъшенцовъ крестьянскіе дворы построены послъ переписныхъ книгъ 186 (1678) года, а переведены тв крестьяне изъ монастырскіе вотчины изъ с. Покровскаго "в). Въ 1682 году Спасо-Евфиміевъ Суздальскій монастырь заселиль принадлежавшую ему въ Уг-

¹⁾ А. М. Ю., п. к. 627, л. 72.

²⁾ А. М. Ю., п. к. 546, л. 1439.

³) А. М. Ю., п. к. 549, л. 309.

⁴⁾ Чт. О. И. и Др. Р. 1885, кн. 4, стран. 122.

⁵⁾ А. М. Ю., п. к. 127, лл. 148-152.

⁶) А. М. Ю., п. к. 127, л. 122.

¹⁾ А. М. Ю., Г. К. Э. по Владимиру № 1991/214 и п. к. 12610, л. 284.

^{*)} А. М. Ю., п. к. 127, л. 349.

лицкомъ увздв вотчину, издавна запуствешую, вывезя въ нее изъ разныхъ своихъ вотчинъ 11 дворовъ крестьянъ¹). Однимъ изъ способовъ монастырской колонизаціи была также отдача участковъ въ условное владение различнымъ лицамъ — монастырскимъ служкамъ, служилымъ людямъ, которые со своей стороны строили деревни, расчищали лесь, распахивали поля и т. д. Какъ делали частные землевладельцы, такъ поступалъ и Большой Дворецъ, стремясь къ болве успвшной эксплоатаціи обширнаго дворцоваго хозяйства. Наиболе грандіознымъ и вместь интереснымъ опытомъ дворцовой колонизаціи является подробно разсмотрѣнное выше заселеніе зарубежными корелами огромныхъ опуствишихъ дворцовыхъ земель Углицеаго, Ярославскаго, Бъжецкаго и Новоторжскаго убздовъ, вызвавшее появленіе нъсколькихъ соть новыхъ селеній, и приведшее въ распашкъ очень значительной площади дворцовой земли³). Но были и другіе опыты дворцовой колонизаціи. Среди деревень дворцоваго села Иркова, Переяславскаго увзда, заселилась въ 1670 г. новая деревня "Старинка", въ которой при описаніи 1676—1677 гг. было 3 двора крестьянъ). При селъ Яковлевскомъ-Гаряхъ Ростовскаго увзда числилось въ техъ же годахъ 7 деревень, поселенныхъ вновь на пустошахъ по данымъ приказчиковымъ съ 1674—1675 гг. 4). Дворцовое управленіе довольно много старалось, повидимому, о заселеніи земель въ наиболее пострадавшихъ отъ смуты западныхъ увздахъ изследуемой области. Въ переписныхъ 1646 года по Старицкому увзду встрвчается дворцовое село Мологино съ 5 деревнями, "что была пустошь, а въ немъ и въ деревняхъ крестьяне поселилися после писцовъ " 5). Въ 1667 г. при описанін дворцовыхъ земель Можайскаго убзда, оказалось, что волость Старковская, которая въ 20-хъ годахъ была совершенно пуста, уже имъла 9 селеній: "нынъ", гласить описаніе, "та волость живущая", но: "крестьяне всв выходцы, старожильцовъ нвтъ" 6).

Общее начало, на которомъ была основана земледъльческая колонизація Замосковья, было издавна существовавшее на Руси

All care

¹⁾ *Шумаков*з, Углицкіе Акты. Чт. О. И. и Др. Росс. 1899, кн. 1, стран. 29.

²) См. стран. 298—306.

³⁾ А. М. Им. Дв., Моск. отд., оп. 38/648, д. № 31, д. 7.

⁴⁾ А. М. Ю., п. к. 841, л. 271 и сл.

⁵⁾ А. М. Ю., пер. к. 457, лл. 12—23.

⁶⁾ А. М. Ю., п. к. 684, дл. 586—593.

и всёмъ привычное начало льготной распашки. Начало льготы проводилось самимъ правительствомъ относительно служилыхъ людей; оно лежить въ основъ закона 1641 г. о раздачъ пустыхъ земель служилымъ людямъ. Льгота отъ повинностей на извъстный срокъ, подъ условіемъ расчистки нови или запущенной земли, — обычное условіе крестьянских в порядных XV и XVI въковъ до возникновенія кръпостного права, - оставалась въ силъ и теперь, по крайней мъръ, по отношенію къ государственному тяглу крестьянъ: при заселеніи деревни Стюденаго Ржевскаго увзда, крестьянамъ "по государеву указу дано на льготу нынешняго 133 году по 143 годъ на 10 летъ, а вакъ изо льготы выйдуть и крестьянамъ и бобылямъ платить всякія государевы подати съ живущаго съ полъ-осмины пашни" 1). Въ дворцовыхъ земляхъ на ряду со льготой въ такихъ случаяхъ действовало и другое правило: повинности крестьянъ по отношенію къ государю-вотчиннику замізнялись особымъ уменьшеннымъ оброкомъ: вышеупомянутая новопоселенная деревня села Иркова Старинка числилась оброчной, и 3 двора ея платили оброку 3 руб. 16 алт. 4 деньги "для ихъ скудости... для того, что та деревня пашнею и сънными покосы скудна"2).

Чтобы судить о томъ, какъ успѣшно шла колонизація Замосковнаго края, приведемъ одинъ примѣръ. Въ Переяславскомъ уѣздѣ въ 1646 году было сдѣлано описаніе "бояръ и дворянъ и дѣтей боярскихъ помѣстнымъ, вотчиннымъ и монастырскимъ землямъ, которыя были пусты и которые на помѣстныхъ и на вотчинныхъ своихъ на угодьяхъ и на поверстныхъ лѣсахъ расчистили и послѣ писцовъ (20-хъ годовъ) въ тѣхъ помѣстьяхъ и вотчинахъ и на розчистяхъ поставили села и деревни". Оказалось, что за 20-лѣтній промежутокъ времени, протекшій между двумя описаніями въ Переяславскомъ уѣздѣ, появился цѣлый рядъ новыхъ селеній, ранѣе не существовавшихъ, въ которыхъ было 20 дворовъ помѣщиковъ и вотчинниковъ, 2 монастырскихъ, 16 дворовъ задворныхъ людей, 21 дворовъ монастырскихъ дѣтенышей, 143 двора крестьянскихъ съ мужскимъ населеніемъ въ 439 чел., 301 дв. бобыльскій съ населеніемъ

¹⁾ А. М. Ю., п. к. 833, л. 96.

²⁾ Арх. М. Им. Дв., Моск. отд., оп. 38/648, д. 31, л. 7: объ оброкъ, какъ особомъ видъ упрощенія тяглыхъ повинностей, см. Лаппо-Данилевскаго, Орг. прям. облож., стран. 18—24; тамъ же примъры взиманія такого оброка и въ другихъ областяхъ Моск. Государства, кромъ Замосковья.

въ 709 чел.; въ этимъ селеніямъ тянули 1513 четей въ полъ пашни паханой и $66^{3}/4$ четей въ полъ пашни наъзжей 1).

Упорная борьба противъ перелога не могла остаться без-результатной.

Извъстія, почерпаемыя изъ болье поздняго письма первой половины въка, напр., изъ письма Владимирскаго или Юрьевопольскаго убздовъ, дають уже нъсколько иное представление о состоянии земледълия, нежели книги 20-хъ годовъ. Въ троициихъ вотчинахъ Юрьевского убода, селахъ Киноболъ и Кучкахъ съ тянувшими къ нимъ другими селами и деревнями, въ 1646—1650 годахъ считалось 30085/6 четей въ полѣ всей пашни (67,8%), крестьянской, монастырской и набажей в $1427^{7}/_{12}$ четей въ пол'в перелога $(32,2^{0}/_{0})^{2}$). Во всемъ Юрьевскомъ увадъ, судя, по крайней мъръ, по итогамъ, подведеннымъ писцами, въ то же время на 17519 четей въ полъ пашни паханой и 4195 четей въ полв пашни наважей (вместв 21714 четей, или 48,9%) приходилось и 22667 четей въ полъ перелогу — $(51,1^{0}/_{0})^{3}$). Троицкія вотчины, разсыпанныя по всему обширному Владимирскому увзду, заключали въ себъ около 1640 г. 2200 1/з четей въ полъ пашни паханой, монастырской, врестьянской и навзжей (49,6%) и 2232 чети въ полѣ перелогу и пашни, лѣсомъ поросшей $(50,4\%)^4$). Въ патріаршей домовой Баглачевской волости, того же Владимирскаго увзда, заключавшей въ себъ 63 селенія, было 1609 1/12 четей въ поль пашни паханой, 270 1/8 четей въ поль навзда (вивств $49.3^{\circ}/_{\circ}$) и $1929^{17}/_{24}$ четей въ полв перелогу и пашни, лѣсомъ поросшей $(50,7\%)^5$; въ другой патріаршей вотчинъ Владимирскаго увзда, лежавшей въ Сенежскомъ стану и состоявшей изъ 31 селеній, было въ то же время $717^{1/24}$ чети въ полъ пашни паханой, 202 чети навзду (BM bcr 61,4%) и 580 четей въ пол перелогу (38,6%). Приведенные примъры, гдъ количество пашни равняется перелогу, а иногда и значительно его превышаеть, обнимають, въ сожалвнію, лишь очень небольшую, сравнительно, территорію и, кромв того, относятся исключительно въ такимъ мвстностямъ,

¹⁾ А. М.Ю., п. кн. 815, дл. 1—202 (взять итогь, подведенный писцомь).

²⁾ А. М. Ю., п. к. 915, лл. 117—122, 350, 499.

⁸⁾ А. М. Ю., п. к. 915, лл. 766-768.

^{*)} А. М. Ю., п. к. 12608—12610.

в) А. М. Ю., п. к. 12608, л. 100.

б) А. М. Ю., п. к. 12608, дл. 305—345.

по которымъ вовсе отсутствують данныя за 20-е годы. Однако, не давая права сделать изъ нихъ какого-нибудь общаго заключенія, они наводять на мысль, что къ половинь выка "живущая" пашня могла составлять въ Замосковномъ крав около половины встхъ вносимыхъ въ писцовыя книги пахатныхъ земель, а мъстами даже и болъе. Судя по этому, а также по неизмънному старинному способу подсчета пахатной земли, указывающему на то, что трехпольное хозяйство оставалось и въ это время самымъ нормальнымъ типомъ хозяйства въ глазахъ тогдашнихъ русскихъ людей, можно признать, что въ сороковыхъ годахъ XVII въка постепенно вновь устанавливалась паровая зерновая система земледелія съ трехпольнымъ севооборотомъ, но при этомъ, рядомъ съ распаханными вновь землями съ трехпольной пашнею оставалось еще очень много запущенных в земель, которыя когда-то, въ старыхъ писцовыхъ книгахъ, значились пашней паханой; эта "старая пустота", следы разоренія смутнаго времени, или, можетъ-быть, упадка XVI въка, еще державшаяся, несмотря на энергичную распашку земли и постоянно вносившаяся въ новое письмо, объясняеть значительное количество перелога, находимаго въ книгахъ, составленныхъ около половины XVII стольтія.

Переходимъ къ разбору данныхъ, позволяющихъ ознакомиться съ системой земледълія въ Замосковномъ крат во второй половинт стольтія.

Нѣкоторыя данныя этого рода, относящіяся къ такому времени, когда съ момента описанія Владимирскаго и Юрьевскаго уѣздовъ успѣло пройти, по крайней мѣрѣ, 28 лѣтъ непрекращавшейся внутренней колонизаціи, сведены въ слѣдующую таблицу: см. стран. 445, 446, 447.

Таблица представляеть очень пеструю картину. Постараемся въ ней разобраться.

Прежде всего бросается въ глаза, что безъ перелога дъло не обходится нигдъ; далъе обращаетъ на себя вниманіе то, что въ общихъ чертахъ отношеніе вспаханной земли къ перелогу по различнымъ мъстностямъ Замосковнаго края во второй половинъ XVII въка нъсколько напоминаетъ такое же отношеніе въ 20-хъ годахъ, составляя какъ бы его отраженіе: болъе всего залежи на западъ; менъе всего на востокъ. Конечно, это отношеніе гораздо менъе постоянно; но, тъмъ не менъе, оно до извъстной степени показываетъ, что на западъ изслъдуемаго пространства больше и долъе помнили разореніе смутнаго времени. Въ об-

	Мъстность.	Годъ опи-	ство ство пашни пахан.	.drsteH	передогъ и пепеда, и переси.	дередогь отношение в папия, воздъдян- дъсомъ ной и пу- поросш. стой земли.	источникъ.
	Лворновая волость Каушинская съ		Десятив	B% 0A1	Десятивь въ однокъ полф.		
=	Херевнями	1685-1690	412	١	5715	6,7:93,3	6,7:93,3 Арх. М. Им. Дв., Моск.
	;						отл., опись 38/648, двио 41.
	Новозаселенныя корельскія села Ке-						
	семской волости и Рожаловскаго стана.	1698	330	1	1019 Сълвеной	25:75	Таиъ жо, дъло 24, лл. 1—32.
	Земли Повельскаго стана, описан- ныя въ 1684—1686 гг.; всего 25 по-				порослено и непа- менимиз лесоиз.	ABRCTBRIGAL- BOCTE).	
	мъстій, 33 вотчины святскихъ и 16 мо- настырскихъ и церковныхъ	1684—1686	4eref 5682	1040	1040 143373/8	1040 143373/s 31,9:68,1	А. М. Ю., п. к. 635.
	Земли става Окологороднаго, опи- санныя въ книге 1686 г. Всего 4 пом., 2 вотчины свътск. и	900		71000			9 9 8 8
	3 MOHACTIA DUKHATA	1686	019	9/.922	944/3		A. M. 10., H. 15,
	земли Суземскаго става, описанныя въ книгв 1684—1686 гг. Всего 4 помъстья, 19 вотчить свът.						
	н 2 монастырскихъ	1684—1686	545	18	009	48,5:51,5	А. М. Ю., п. к. 469, дл. 1 – 65.
	Земли Ратуева и Лужецкаго становъ, описанныя въ книга 1684—1686 гг.						
	Всего 1 вотчина стольниковъ Соба- киныхъ с. Нестеровское-Жуково и 2 мо- настырскихъ: Георгіевскаго — село						

Увады.	м встность.	Годъ опи- санія.	Количе- ство пашни пахан.	.елефвН	Перелогъ и пашня, лесомъ поросш.	Передогъ Отношеніе и пашня, воздѣданій дѣсомъ и пустой поросш.	источникъ.
	Слободка Михайловское и Данилова—	1684—1686	818	81	9465/8	48,7:51,3	946% 48,7:51,3 A. M. 10., n. r. 275,
7. ПереяславЗал.	Дворцовыя села: Андреевское, Ир- ково, Рождественское съ деревнями . 1675—1676	1675—1676	Десятинъ 472	7601	Десятить въ оди из полф. 472 1097 1569 ⁷ /12	49,3:50,7	472 1097 1569 ⁷ /12 49,3:50,7 А.М. Им., Дв., М. отд., опись 38/648, дѣло же 29, 30, 32.
8. Ростовскій.	Земли Сотемскаго стана, описанныя въ книгь 1686—1686 гг.; всего 63 по- мъстья, 30 вотч. свътск. и 11 монаст. и церковныхъ.	1684—1686	4ereй n	3062/3	4ereŭ st. 02uont. 39107/6 3062/3 21947/12	65,8:34,2	Y
9. Бъжецкій.	Городецкаго стана Тронцкая вогч. с. Присъки съ танущими къ нему се- леніями	1684—1686	четей в 80111/16	7338/8	Четей въ одномъ полъ. 0111/16/7335/9 3921	69,1:30,9	69,1:30,9 A. M. FO., n. K. 324,
10. Московскій.	Горетовъ станъ: 1) помъстъе бояр. князя М. Я. Черкасскаго, с. Никольское на Химкъ; 2) вотч. печатника Д. М. Башмакова, с. Кузьмодемъянское на Химкъ; 3) вотч. бояр. Р. М. Стрѣшнева, деревня Оносино на Химкъ; 4) вотчина А. Л. Тушина, дер. Юрово на Сходиъ; 5) вотчлна Троипкаго монастыря, села Спасское и Тушино; 6) вотч. Цикодаевскаго монастыря въ						

Увзды.	M t C T H O C T b.	Годъ опи-	Количе- ство пашни пахав.	•4.164.8Н	Heperore h namin, xecomb nopocm.	Перелогь Отношение и пашия, нозделан- лесомъ ной и иу- поросш. стойзомли.	источинкъ.
	Москвъ, за Иконн. рядомъ д. Олеш- кино, описанныя въ писцовой книгъ 1680—1681 гг.	1680—1687	617	ı	2181/6	7 ',9:26,1	2181/6 7 · ,9 : 26,1 A. M. IO., n. K. 270,
11. Бълозерскій.	A BOLOCTE	1677	Десятия» 231/в	53	Десятикъ въ одномъ полф. 231/6 53 115/12	115/12 73,9:26,1	A. M. Km. As., M. Ota., ou. 38/648, Atao M. 30.
12. Клинскій.	Земля увада, описанныя въ книгв 1685—1686 гг.; всего 5 пом., 8 вотч. свътскихъ, 4 монаст. и 1 погостъ	4ere# 1685—1686 32895/8	4ere# 32895/8	3 -	Четей въ одномъ подъ. 895/8 3 521	84,4:13,6	84,4:13,6 A. M. 10., n. K. 191,
13. Бъжецкій.	Городецкаго стана вотчина Ново- спасскаго мон. въ Москвъ с. Градницы съ деревнями	1684—1686 1761'/4 424'/2	17611/4	4241/3	319	87,3:12,7	А. М. Ю., п. к. 324
14. Московскій.	Троицкія вотчины становъ Радонеж- скаго и Вори и Корзенева			976	634	92,4:7,6	А. М. Ю., п. к. 275,
15. Костромской.	Земли Сущова стана, описанныя въ книгъ 1684—1686 гг.; всего 99 пом., 23 вотчины свътскитъ и 6 монастыр-	1684—1686 (66531/16	66531/16	1	4841/4	484'/4 93,2:6,8	А. М. Ю., п. к. 219.
16. Гороховецкій.	Земли Купленской волости ныя въ книгъ 1684—1686 30 пом., 5 вогч. свътск. и монастыря	л, описан- гг.; всего 1 Тровцк.	2262	4	25	96,5:3,5	96,5:3,5 А. М. 10., п. к. 116.

щемъ, однако, количество пашни неизмъримо выше, чъмъ въ 20-хъ годахъ; лишь въ трехъ случаяхъ возделанная пашня составляеть менте 1/3 всей внесенной въ книгу пахатной земли; въ 14 случаяхъ (4-7) она составляетъ половину, т.-е. близко подходить къ условіямъ, болве или менве характернымъ для половины стольтія; въ семи же остальныхъ случаяхъ живущая пашня значительно превышаеть пашню пустую, доходя до 96,5% въ Гороховецкомъ увздв. Быть можеть, приведенныхъ примфровъ не достаточно, чтобы охарактеризовать всю изслфдуемую территорію; но не будеть натяжкою сказать, что въ случаяхъ, подобныхъ приводимымъ въ последнихъ №М-хъ таблицы, мы имъемъ дъло съ прочно установившейся паровой-зерновой системой, которая теперь опять завоевала себв первенствующее мъсто въ Замосковъв. Есть прямыя указанія, что эта система, и притомъ именно съ трехпольнымъ съвооборотомъ, существовала и въ такихъ мъстностяхъ, гдъ перелогу оказывается довольно много. Такъ, напр., трехпольную государеву пашню находимъ мы въ дворцовомъ селъ Андреевскомъ Переяславскаго увзда¹), гдв перелогу числилось въ среднемъ до 50%. Значительное въ иныхъ случаяхъ количество залежи должно, на мой взглядъ, быть объясняемо следующимъ образомъ: во-первыхъ, состояніе земель, описываемыхъ въ 80-хъ годахъ, было, конечно, неодинаковымъ: на ряду съ мъстностями, гдъ хозяйство было въ полномъ порядка, находилось почти всегда извастное количество земель запущенныхъ, разоренныхъ по случайнымъ причинамъ; во-вторыхъ, темъ, что въ местностяхъ, где следы смуты сохранялись дол'те, колонизаціонная работа была много трудиве и тамъ къ концу изучаемой эпохи все еще сохранялось довольно большое число не распаханныхъ, издавна запущенныхъ земель, особенно, гдв селенія уже не возникали вновь на старыхъ мъстахъ послъ разоренія 1610-хъ годовъ2). Типичнымъ примъромъ обилія такихъ пустыхъ земель, неизмънно вносившихся въ писцовыя книги, можеть служить дворцовая Клушинская волость Можайскаго увзда: насколько этоть увздъ еще храниль следы разоренія первыхь десятилетій XVII века, видно изъ того, что по дворцовому письму 1667 г. "волость, что было село Ворсобино съ деревнями", пустая по внигамъ

¹⁾ А. М. Имп. Дв., М. Отд., оп. 38/648, д. 29.

²⁾ Перестановка населенныхъ мѣстъ, вызванная смутнымъ временемъ, особенно замѣтна въ западныхъ уѣздахъ.

20-хъ годовъ, продолжала оставаться безъ селеній и жителей. Въ такомъ же положени были общирныя волости Горетовская, Бъльская, запустъвшія еще въ литовскіе походы 1613 и 1618 гг., Карачаровская и Дудинскіе починки 1). Это не мъщало, конечно, населенію села Клушина и всего вообще давно замиреннаго и усповоеннаго Можайскаго убзда распахивать большую часть пахатныхъ угодій, тянувшихъ непосредственно къ селеніямъ и пользоваться издавна привычнымъ трехлетнимъ севооборотомъ²). Если откинуть старый перелогь, до котораго, кромъ писцовъ, никому не было дела, то можно и въ Можайскомъ увзяв усмотреть типичные признаки паровой-зерновой системы. Предполагаемое для последнихъ десятилетій господство трехполья не исключаеть возможности параллельнаго существованія хозяйства лядиннаго въ области, столь обильной лісомъ, какъ Замосковный край. Существовавшая издавна, удержавшаяся и въ XIX стольтіи въ льсныхъ мьстностяхъ севера на росчистяхъ, въ отхожихъ пустошахъ, лъсопольная система, следы которой выше отмечены для первой половины занимающей насъ эпохи, несомивнио, продолжала существовать и въ вонцъ XVII стольтія. Доказательства господства зерновой системы на ряду со значительнымъ количествомъ остающагося еще, преимущественно въ западныхъ убадахъ, стариннаго перелога, читатель можеть найти въ помъщенныхъ ниже таблицахъ, содержащихъ хозяйственныя описанія отдільныхъ имізній различныхъ, уёздовъ въ 20-хъ и 80-хъ годахъ XVII вёка. Изъ разсмотрфнія данныхъ, относящихся къ 1684—1686 гг., видно, что въ четырехъ имъніяхъ Шуйскаго утада (3 пом. и 1 вотч.) перелога нътъ нигдъ: вся земля, за исключеніемъ луговой и сфнокосной, подъ обработкой; то же явленіе замфчается и въ 7 именіямь Купленской волости Горомовецкаго уезда. Въ тремь крупныхъ монастырскихъ вотчинахъ Юрьевопольскаго увзда-1799 четей въ полѣ пашни (93%) и 127 четей перелога (6,6%).

¹⁾ А. М. Ю., п. к. 684, лл. 570—586, 600—611.

²) Свидѣтельствамъ иностранцевъ, какъ, напр., Коллинза, который утверждаетъ, что "лучшія земли въ Россіи приносятъ пользы весьма мало, ибо имъ не даютъ отдыхать, а недостатокъ въ людяхъ причиною тому, что другія лежать не обработанныя", не слѣдуетъ слѣпо довѣрять ("Русскій Вѣстн." 1841, № 7, стран. 177). Во-первыхъ, здѣсь могло быть слишкомъ поспѣшное обобщеніе частныхъ наблюденій, вообще свойственное иностранцамъ, писавшимъ о Россіи; во-вторыхъ, не надо забывать, что Коллинзъ, проживавшій въ Россіи отъ 1659 по 1667 г., могъ оставаться подъ впечатлѣніемъ временныхъ и частныхъ явленій, вполнѣ возможныхъ во время войнъ, начавшихся въ 1654 г. и продолжавшихся до отъѣзда Коллинза.

Изъ 9 имфній Сущова стана Костромского уфида, въ семи перелогь отсутствуеть; взаимное отношение живущей и пустой пашни (93:7) очень близко къ вышеуказанному среднему отношенію ихъ во всемъ станъ (93,2:6,8). Въ 2 имъніяхъ Коломенскаго убзда, изъ трехъ, помъщенныхъ въ таблицъ, перелога нъть; послъдній, обусловливающій въ общемъ отношеніе 90:10, находится только въ очень крупной вотчинъ владыки коломенскаго, при этомъ, въ одномъ лишь селъ Чанкахъ на Куницынъ врагъ и, въроятно, въ дъйствительности меньшій, чъмъ показано въ таблицъ, потому что въ число значащихся тамъ 129 четей входить также и пашня паханая, въ количествъ, котораго съ точностью нельзя определить 1). Изъ 5 именій Клинскаго увзда перелогъ находится въ 3; общее отношение 74,3:25,7 нъсколько менъе благопріятно, чъмъ указанное выше по всьмъ землямъ, описаннымъ въ 80-хъ годахъ. Въ 13 имъніяхъ Сотемскаго и Луцкаго становъ Ростовскаго увзда количество перелога довольно значительно (2761 четь въ полъ папини — 63%, и 1612 четей перелогу — 37 %); залежи нътъ только въ одномъ имъніи. Перелогъ значительно усиливается двумя вотчинами: с. Михайловскимъ-Ивашковымъ Тронцкаго монастыря и селомъ Зарѣчьемъ княгини Урусовой. Общее впечатлѣніе отъ Суземскаго стана Тверского увзда очень близко къ получаемому отъ разсмотренія помещенной выше таблицы; перелога нетъ только въ одномъ случав; въ 10 именіяхъ числится 313 четей въ пол $^{\pm}$ пашни (51,8%) и 291 четь перелогу (48,2%). Ниже Тверского стоить другой западный увздь — Зубцовскій; во вськъ 11 имфніяхъ Шешемскаго стана этого убзда есть перелогь; иногда онъ даже превышаеть пашню: очевидно, не распаханной старой пашни остается еще много; здёсь мы находимъ 4991/2 четей въ полѣ пашни (46,4%) при 575%4—перелогу (53,6%). Наконецъ, своимъ неровнымъ состояніемъ обращають вниманіе 18 имфній Повельскаго стана Дмитровскаго убзда (4123 чети въ поль, 31,7%, пашни и 8826 четей, 68,3%, перелогу). На ряду съ 2 имвніями, гдв распахана вся земля, здвсь имвется огромное количество перелога въ очень большихъ вотчинахъ Троицкаго монастыря, Медвідевой пустыни и Переяславскаго Горицкаго монастыря.

Переходя въ вопросу о значени скотоводства въ Замосковныхъ увздахъ въ XVII столетіи, следуетъ прежде всего отметить невозможность установить какое-либо признававшееся

¹⁾ А. М. Ю., п. к. 207, дл. 340-344.

современниками нормальное отношение между количествомъ нахатной земли и сънокосныхъ угодій. Мы не имъемъ и того косвеннаго указанія, которое помогаеть оріентироваться при наследованін вопроса въ XVI столетін. Указъ 1550 г. 1) совершенно не годится для XVII въка, въ началъ котораго не было, можеть-быть, въ Замосковье ни одного вполне нормальнаго хозяйства. Въ годы разоренія и въ ближайшее за ними время скотоводство было въ такомъ же положенін, какъ н эемледеліе; ноэтому, искать по взаимному отношенію земледелія и свотоводства чего-либо похожаго на систему въ состоянін посл'ядняго въ это время такъ же трудно, какъ найти опредвленную систему земледвлія. Относительно дальнійшей эпохи, можно, я думаю, съ достаточной долей въроятія утверждать что мало-по-малу установился тотъ же порядокъ, какой господствоваль въ XVI столетін: земледеліе, состояніе котораго разсмотрено выше, сохраняло преобладающее значение; скотоводство, имъя почти всегда извъстное, а иногда и довольно большое значение въ хозяйствъ, продолжало занимать подчиненное положение относительно земледелия. Хозяйствъ, основанныхъ на производствъ иныхъ продуктовъ животнаго или растительнаго царства, не было¹); едва ли также подвинулось сельское хозяйство изследуемой области и въ интенсивности.

Въ источникахъ не рѣдкость встрѣтить указанія на количество скота у помѣщиковъ, вотчинниковъ и крестьянъ; это количество довольно пестро и колеблется въ зависимости и отъ владѣльцевъ и отъ мѣстныхъ топографическихъ условій. Въ писцовыхъ книгахъ безпрестанно упоминаются "скотьи" дворы. У крупныхъ бояръ бывало часто огромное количество скота: такъ, напр., изобиловали скотомъ многочисленныя помѣстья и вотчины бояръ И. Н. Романова и сына его Никиты Ивановича. У менѣе крупнаго хозяина конца столѣтія А. О. Лопухина въ его подмосковномъ селѣ Ясеневѣ было до 15 человѣкъ

¹⁾ А. А. Э., І, № 225, указъ 1 окт. 1550 г. объ испомѣщеніи 1000 служ. людей подъ Москвою, которымъ установлено было давать по одной копнѣ сѣна па 1 четв. пахатной земли. (См. объ этомъ у Рожкова, "Сельское хозийство", стран. 72).

³⁾ Вопросъ о ховяйствъ, основанномъ на правидъномъ дъсоводствъ, конечно, не можетъ быть даже поставленъ; въ XVII въкъ можно встрътить дишь нъкоторыя частныя постановленія, которыя, до извъстной степени, чисто косвеннымъ путемъ, могли регудировать эксплоатацію дъса: такъ, напр., въ 1634 г. Московскому Богоявленскому монастырю было пожаловано право безпошлинно сплавлять 1000 бревенъ и 3000 саженъ дровъ въ годъ изъ вотчинъ на верховъяхъ р. Москвы. А. М. Ю., Г. К. Э. по Звенигороду, № 52/4726.

скотниковъ 1). Въ 1677 г. средней, повидимому, руки переяславскій пом'ящикъ А. Мещериновъ биль челомъ о покражѣ у него конскаго стада въ 15 головъ²). Большое количество скота бывало и у монастырей, не только у первостепенныхъ, но и у менве значительныхъ; въ 1691 г. игуменья недавно лишь возникшей Успенской обители въ Александровской слободъ била челомь объ отдачь ей новыхъ довольно, кажется, значительныхъ сънокосныхъ пустошей, хотя бы на оброкъ, такъ какъ монастырскихъ владъній не хватало для содержанія скота). Въ сравнительно небольшой домовой патріаршей вотчинь, сель Романовскомъ, которое патріархъ Никонъ проміняль въ 1658 г. Троице-Сергіеву монастырю, было во время обмина 23 головы рогатаго монастырскаго скота 1). О количеств в скота въ небольшихъ провинціальныхъ монастыряхъ можно судить по следующимъ примърамъ. Въ приписной къ Саввину-Сторожевскому монастырю Анофріевой пустыни Звенигородскаго уззда въ 1658 г. на скотьемъ дворъ было 2 лошади, 11 коровъ, 2 быка, 4 теленка, 3 овцы и 1 баранъ (); въ прицисномъ къ тому же монастырю Предтечевъ-Киберганскомъ монастыръ Суздальскаго увзда въ 1657 г. было "7 кобылъ, 8 мериновъ, 9 жеребчиковъ трехльтокъ и 4 — однодътокъ, 11 коровъ, 5 быковъ, 1 телка, 7 телятъ, 19 овецъ, 1 баранъ и 1 козелъ 6). Что касается скотоводства крестьянскаго, то около половины въка подъ Москвою можно было встретить деревни, где на каждый дворъ приходилось около 3 лошадей и по 3—4 коровы, овцы и свиньи7). Въ дворцовыхъ корельскихъ волостяхъ Бъжецкаго увада, въ 79 селахъ и деревняхъ, заключавшихъ въ себъ 514 дворовъ съ 1427 душами мужского населенія и заселившихся незадолго до описанія, было въ 1669 г. 942 лошади и 130 жеребять, 1465 коровъ, 800 телятъ, 1347 овецъ, 1343 свиньи и 4 козы, т.-е. болье, чымь по 2 лошади и по 2—3 коровы, овцы и свиньи⁸).

¹⁾ А. М. Имп. Д., М. Отд., оп. 38/648, д. 26 и 74.

²⁾ Чт. Об. И. и Д. Р. 1869 г., № 4, Акты, собр. Семевскимъ, № 34.

³⁾ А. М. Ю., Г. К. Э. по Переясл.-Зал., № 731/9455.

⁴⁾ А. М. Ю., Г. К. Э. по Переяславлю, № 544/9268.

в) Имп. Публ. Библ., Собр. Погодина, № 1914, лл. 45—58.

⁹⁾ Имп. Публ. Библ., Собр. Погодина, № 1914, лл. 151—164.

⁷⁾ Примъръ: с. Оедоскино, Манатънна стана: 9 дв. крестьянъ; дошадей — 24, коровъ — 34; овецъ — 31, свиней — 31. *Оедотовъ-Чеховский*, Акты гражд. расправы, II, 122.

в) А. М. Им. Дв., М. О., оп. М. 38/648, д. 24, лл. 33—100; по селеніямъ количество скота распредвляется следующимъ образомъ:

Селенія.	Дво- ровъ.	Душъ.	Лоша- дей.	Жере- бятъ	Ко- ровъ.	Те- лятъ.	Овецъ.	Сви-	Kosr.
	<u>"</u>			<u></u>					
Тарачево	8	28	. 14	1	18	7	22	7	
Карповское	9	26	16	3	28	5	17	27	1
Заестино	7.	18	· 12	_	18	9	20	16	
Боръ	9	34	27	6	43	23	37	45	
Чижово	7	20	12	l —	21	13	16	25	
Борихино	8	20	15	4	16	13	17	22	2
Волосово	5	18	9	_	17	18	19	24	
Покопаево	9	21	14	1	25	12	30	20	
Верхнево	7	16	11	—	13	1-	9	5	
Мякишево	10	27	22	2	26	5	32	27	
Станки	4	8	6	1	9	1	3	16	
Крутцы	7	18	13		17	3	11	16	
Малечкино	10	-37	27	3	33	14	35	28	
Нижитино	27	75	44	9	68.	41	71	55	
Благовъщенье	8	21	16	14	36	25	33	33	
Попиха	2	5	4	i — ·	6	2	8	4	
Павлецово	3	8	9	3	9	6	9	9	
Дубино	3	11	3	_	4	1	2	-	
Шульгино	3	9	3		4	2	2	4	
Курово	1	5	1	l —		-	3	-	
Микшњево	14	28	20	2	32	17	33	29	1
Городокъ	7	17	8	_	14	7	12	16	
Волховицы	10	42	25	1	43	24	29	25	
Залужье	5	11	6	_	10	2	10	8	
Горка	10	34	29	6	43	13	39	32	
Топорово	6	23	9	_	18	4	18	18	1
Вичиха	7	18	14	l	20	10	15	14	
Родивидиха	4	10	8	2	14		14	9	
Попиха		15	11	1	20	22	21	15	
Бурдумачиха	7 7	16	7		14	7	12	13	
Вокшино	5	16	9	2	15	11	17	18	
Михвево	11	33	16	4	25	15	25	27	1
Поповка	11	36	19	3	32	14	25	41	
Васильково	14	4	3	<u> </u>	5	2		2	
Мякишево	3 7	19	10	_	19	6	12	10	
Петряйка	3	6	4	l	5	6	_	4	
Пятницкое	11	21	14	2	3 2	27	24	38	15.1
Каменка	5	15	6	1	10	4	1	6	8
Поповка	6	15	11	2	26	13	22	22	
Доманово	13	41	24	3	46	36	33	26	
Племяново	3	8	3	<u> </u>	5	2	_	_	
Зяблая Новина.	8	18	11	2	14	5	12	12	
Можаево	7	16	12		16	11	2	21	
Поповка	4	12	7	_	15	4	11	21	
ALVIIVDRO	4	12	l '				**	~1	

При описаніи селеній писцы не рѣдко отмѣчають "животинный выпускъ", повидимому, принадлежность большинства деревень и сель¹).

Селенія.	Дво- ровъ.	Душъ.	Лоша- дей.	Жере- бятъ.	Ко- ровъ.	Те- 1ять.	Овецъ.	Сви-	Kost.
Шилково	9	26	16	_	30	19	28	33	
Березницы	5	12	6	1	4	2	3	3	
Росляково	5	15	9	_	13	10	7	8	
Кулиберово	7	21	13	1	18	10	5	10	
Крутцы	4	9	8		9	2	3	12	
Плоское	10	33	20	5	34	25	26	36	1
Лобнево	10	37	30	8	45	21	46	32	2
Ванево	2	6	4	1.	7	7	10	2	
Окулово	4	9	5	1	8	2	7	3	
Тимошино	4	16	10	4	18	8	13	19	
Вялцево	1	4	1	_	2	1	-	-	1
Данилково	6	15	9	6	18	14	5	19	1
Шилково	6	18	11	_	16	8	16	15	
Обросимово	5	15	5	l	9	3	5	1	1
Быково	4	10	6		9	2	1	4	
Безд'влье	3	16	9	4	13	13	12	13	
Микитино	2	9	3	_	3	2	2	8	1
Архангельское	9	17	12	1	20	11	6	21	
Медово	3	9	6	4	8	9	-	2	1
Кузнечиха	3	10	6	_	7	7	9	5	1
Веснино	5	9	11	2	9	13	5	14	
Андрюково	lii	32	24	5	32	28	35	36	
Григорово	4	20	8	_	12	11	5	9	1
Ясенево	8	22	18	1	20	12	22	15	1
Чернятино	1	3	2	_	3	_	2	2	X.
Попадыно	3	7	5	_	6	3	4	4	
Терпигорево	7	20	11	2	12	3	2	15	
Багурово	i	3	2	<u> </u>	3	1	1	5	i
Чухарево	lii	35	19	5	38	26	35	55	
Ильинское	3	9	3	1	7	4	4	6	1
Каменка	7	21	16	_	28	24	31	23	1
Воронцово	11	3	4	_	4	2	12	3	1
Клобуково	3	7	5	1	6	4	1 2	3	1
Архангельское на									1
Могочъ	18	58	50	9	69	30	97	66	1
Попиха	5	18	15	1	22	7	27	27	
Итого	514	1427	942	130	1465	800	1347	1343	1

¹⁾ Папр. А. М. Ю., п. к. 685, л. 14: "да къ той же деревив дано животинъ на выпускъ четверть десятины за ръкою за Сходнею"; тамъ же, л. 683: "животинный выпускъ вопче у всъхъ помъщиковъ села Турикова".

Наконецъ, значеніе скотоводства у крестьянъ выясняется и изъ знакомства съ натуральными повинностями, которыя крестьяне несли въ пользу хозяевъ: въ числе этихъ повинностей видное мъсто занимали скотъ и продукты животноводства, приносимыя въ определенномъ количестве помещику или вотчиннику. Бояринъ Н. И. Романовъ изъ своей вотчины села Кишнева (Опольскаго стана Владимирскаго увада) получаль въ годъ съ выти по барану, по полста свиного мяса и по 30 фунтовъ воровьяго масла, кром'в домашней птицы 1). Бояринъ Лопухинъ со своей упомянутой выше подмосковной вотчины с. Ясенева, гдъ было 33 двора крестьянскихъ и 2 бобыльскихъ, бралъ въ годъ по 23 барана и значительное количество птицы²). То же было и въ монастырскихъ и дворцовыхъ вотчинахъ. Приказчикъ Покровскаго Суздальскаго монастыря въ 1653 г. взималь "съ дыму по поярку" в). Крестьяне дворцовыхъ селъ Переяславскаго увзда также уплачивали повинности баранами, поярками, овчиной, сырами и масломъ 1). Число примъровъ можно увеличить по желанію.

Разрышивъ вопросы о системъ хозяйства и земледълія и выяснивъ относительное значеніе хозяйства и скотоводства, слідуеть коснуться и ніжоторыхъ другихъ сторонъ сельскохозяйственной техники Замосковнаго края въ изучаемый періодъ времени.

На вопросѣ объ обработкѣ земли останавливаться долго не придется; навозное удобреніе, неразрывно связанное съ господствомъ зерновой системы съ трехпольнымъ хозяйствомъ, слѣдуетъ считать явленіемъ обычнымъ въ XVII вѣкѣ и достаточно распространеннымъ. Нельзя, конечно, установить, какая существовала разница въ удобреніи барской и крестьянской земли; довольно, впрочемъ, характерныя въ этомъ отношеніи извѣстія сообщаютъ уставныя грамоты, дававшіяся въ эту эпоху мостырскимъ вотчинамъ; въ такихъ грамотахъ можно встрѣтить предписанія возить на монастырскую пашню навозъ изъ крестьянскихъ дворовъ, въ томъ случаѣ, если навозу въ монастырскихъ скотныхъ дворахъ окажется недостаточно в). Во-

¹⁾ А. М. Ю., Г. К. Э. по Влад., № 231/2008.

²⁾ А. М. Имп. Дв., М. Отд., оп. 38/648, д. №№ 26 и 74.

^{*)} A. A. Ə., IV, X 67.

⁴⁾ А. М. Имп. Дв., М. Отд., оп. 38/648, дѣла №№ 29, 31, 32. Другіе примѣры: Описаніе актовъ собранія гр. Уварова, стран. 171—173, № 154; Сборникъ архивныхъ выписокъ о Петрѣ Великомъ, т. II, стран. 192, 200.

⁵⁾ А. А. Э., IV, № 217; Опис. актовъ собр. гр. Уварова, № 154.

просъ о сельскохозяйствейныхъ орудіяхъ, существовавшихъ въ Московской Руси, съ большой подробностью и тщательностью освъщенъ г. Рожковымъ¹); хотя выводы, сдъланные имъ касательно употребленія плуга, сохи и бороны и качества этихъ орудій, относятся къ XVI въку, но наблюденія надъ источниками XVII въка не позволяють добавить ничего новаго къ тому, что намъ извъстно объ издавна употреблявшихся на Руси сельскохозяйственныхъ орудіяхъ, а новыхъ орудій не появляется вовсе.

Основными хлебами, высевавшимися въ Замосковномъ крае, были, какъ ранве и какъ это обстоить до последняго времени, рожь и овесъ; кромъ ржи и овса, съяли пшеницу, ячмень, в роятно, гречиху, ленъ и коноплю; озимой бывала рожь; относительно ржи и овса можно, кажется, сказать, что обычно на десятину съялось по 2 четверти ржи и по 4 четверти овса²). Сопоставляя изв'встія о времени производства полевыхъ работь въ центральной пол съ Московскаго царства въ XVI въкъ, находимыя въ работъ г. Рожкова, изъ которыхъ видно, что яровые хліба высівались здісь въ май, рожь жали около Ильина дня, а иногда и позднее, въ августво, со сроками производства этихъ работь въ той же области въ настоящее время можно, кажется, съ достаточнымъ основаніемъ заключить, что со времени XVI стольтія вплоть до нашихъ дней во времени производства летнихъ сельскохозяйственныхъ работь не произошло существенныхъ измененій. Къ этому можно добавить, что и время начала свнокоса, какъ и донынъ въ мъстностяхъ къ съверу отъ Москвы, пріурочивается къ Петрову дию: въ 1669 году приказчикъ дворцоваго села Дунилова Суздальскаго увзда получилъ предписание выслать въ подмосковныя дворцовыя села "косцовъ самыхъ добрыхъ, съ выти по человъку, а выслать ихъ на срокъ іюня къ 29-му числу").

О взаимномъ отношеніи количества высѣваемыхъ хлѣбовъ въ изслѣдуемой области могутъ дать нѣкоторое представленіе приводимые ниже примѣры. Въ концѣ XVII столѣтія на госу-

¹⁾ Рожковъ, Сельское хозяйство, стран. 111-117.

²) Примѣры см. А. А. Э., IV, № 17; А. М. Ю., Г. К. Э., Влад., № 231/2008; въ XVI вѣкѣ были тѣ же нормы. Въ настоящее время въ нечерноземной Россін сѣютъ въ среднемъ около 8 мѣръ ржи и около 16 мѣръ овса на десятниу. Формунатосъ, Сельско-хоз. статистика, стран. 182—183.

^в) Рожковъ, Сельское хозяйство, стран. 117.

⁴⁾ Д. к. А. И., V, № 88.

даревой десятинной пашит въ подмосковныхъ селахъ различнаго рода хлъба съялись въ нижеслъдующемъ количествъ (въ десятинахъ):

· ·	Рожь.	Овесъ.	Ячмень.	Пшеница.
С. Коломенское съ деревнями	138	114	24	4
"Котельники	15	15	_	-
"Бесъды	45	40 -	5	_
" Островъ	65	40	10	-
"Софьино	45	40	5	-
"Воробьево	20	18	2	-
"Алексвевское	8	4	-	-
"Братовщино	64	64	_	-
" Митрополье	51	51	_	-
"Воздвиженское	76	76	-	_
"Измайлово и Черноголов-				
ская волость	140	120	95	200

Посопный хлібот, шедшій во дворецт ст другихт дворцовыхт волостей Московскаго убзда 1), доставлялся вт слітдующемт количестві:

•		Рожь.			Ове	ъ.		Ячмень.	Пшеница.
Вол. Селинская	179	чт.		119	ЧT.	2	чк.	-	-
" Гжельская	157	" 5	чĸ.	276	77	6	77	-	-
" Кунья	143	, 3	77	279	20	-5	77	-	-
" Раменская	48	$_{n}$ 5 $^{1}/_{8}$	3 ,,	73	n	$3^{1/2}$	27	_	44

Въ вотчинахъ Костромскихъ Ипатьевскаго и Богоявленскаго монастырей въ 1657 и 1658 гг. посъвъ хлъбовъ распредълялся слъдующимъ образомъ (въ четвертяхъ — мърахъ сыпучихъ тълъ):

•	Годъ.	Рожь оз.	Рожь яр.	Пшеница.	Ячмень.	Овесъ.
Ипатьевскій мон	1657	6111/4	$50^{1/2}$	41 1/2	180	8593/4
n n··	1658	6111/2	$37^{1/2}$	463/4	1581/2	827
Богоявленскій мон.	1657	318		31/2	385/8	689
7 7	1658	327	_	2	51 1/2	657°)

Не обобщая приведенныхъ данныхъ, которыя, конечно, имфютъ только примфрное значеніе, можно, однако видфть, что посфвъ ячменя былъ какъ будто значительне къ сфверу.

¹⁾ А. М. Имп. Дв., Моск. Отд., оп. 38/648, д. № 81 съ листа 71.

²) Сторожев, Къ исторіи с.-х. быта костромскихъ монастырей, стран. 52. Чт. Об. И. и Др. Р. 1894 г., кн. 1.

Что касается пшеницы, то конечно, въ изследуемой области она занимала вездъ послъднее мъсто въ силу чисто влиматическихъ условій; въ частныхъ же случаяхъ размеры посевовъ пшеницы имъли значительныя колебанія въ зависимости отъ качества почвы и другихъ обстоятельствъ. У помянутаго уже разъ переяславскаго помъщика А. Мещеринова грабители выжали и увезли до 5 десятинъ ишеницы, на которыхъ "по опыту было 35 четвертей и хлеба 1). Въ селе Кишлееве Опольскаго стана Владимирскаго увзда, принадлежавшемъ боярину Романову, съялись "рожь, овесъ и на огородъ конопель, а окромъ никакого иного хлъба не съють, потому что не родится "3). У служилыхъ иноземцевъ, а также нъкоторыхъ крупныхъ вотчинниковъ встречаются попытки ввести культуру новыхъ, не съявшихся въ Россіи хлюбныхъ и кормовыхъ растеній. Такъ, напр., поступилъ немецъ полковникъ Графортъ, а за нимъ бояринъ В. И. Морозовъ^в). Конечно, подобныя попытки были только исключеніями.

Въ моемъ распоряжении не имъется данныхъ, которыя могли бы дополнить наши свъдънія о культурт льна, конопли и огородныхъ растеній), но нельзя не указать на зарожденіе другой побочной отрасли сельскаго хозяйства, въ такой, по крайней мърт, мъстности Замосковнаго края, гдт она процвътаетъ досель, возвышаясь до значенія особаго промысла: я разумью садоводство въ нынтиней Владимирской губерніи. Оказывается, что въ нтвоторыхъ селахъ Переяславскаго утвада, извъстныхъ въ настоящее время своими садами, эти послъдніе существовали еще въ первой половинт XVII стольтія. Такъ, напр., въ сель Константиновскомъ и его окрестностяхъ, гдт садоводство теперь составляетъ главный промыселъ населенія), въ 1620 г. уже существовало два сада государевыхъ съ 240 яблонями и 8 грушевыми деревьями). Садоводствомъ въ этой мъст-

¹) Чт. Об. И. н Др. Р. 1869 г., кн. 4. Акты, собранные Семевскимъ, № 34.

²⁾ А. М. Ю., Г. К. Э. по Влад., № 231/2008.

³⁾ Забълинъ, Большой бояринъ. "Въствикъ Европы" 1874 г., № 2, стран. 469.

^{*)} Извістія объ этомъ за XVI вінкъ см. Рожковъ, Сельское хозяйство, стран. 120—123; Пономаревъ, Ист. обзоръ правительственныхъ мітропріятій въ развитню сельскаго хозяйства въ Россіи, стран. 18 (С.-Пб. 1888 г.).

⁵⁾ Списки населенныхъ мъстъ Владим. губ., общія свъдънія, стран. XXVII.

^{°)} А. М. Ю., Г. К. Э., Пер. З., № 341/9065: въ одномъ саду 33 яблони "наливу", 14 — "бѣли можайской", 4 — "аркату", 1 груш. дер. и 1 дуля; въ другомъ — 80 — "наливу", 30 — "скрупу", 30 — "бѣли можайской", 20 — "аркату", 12 — "кузьминскихъ", 6 — "малеты бѣлые", 5 — "малеты красные" и 6 грушъ.

ности занимались, видимо, и землевладѣльцы: въ Кинельскомъ стану, въ деревнѣ Олеханиной, "что владѣлъ дьякъ Иванъ Льговскій, по дачѣ троицкихъ властей для строенья по свой животъ" было "въ огородѣ — яблонекъ съ 30"¹).

Чтобы покончить съ технической стороной земледелія, приведемъ довольно характерное указаніе на то, какое воззрѣніе устанавливалось на земледельческія условія старинныхъ областей Московскаго государства во второй половинъ XVII стольтія, когда упорное полуторавьковое движеніе русскихъ людей на югь противопоставило богатую черноземную новь скудному суглинку Замосковныхъ уездовъ: въ 1672 г. всякихъ чиновъ люди били челомъ государю о дачъ имъ помъстій на югь, жалуясь, "за которыми де помъстья и вотчины есть въ Замосковныхъ городъхъ и тъ не въ хлюбородныхъ мюстьхъ в оть безхлебья оскудели, люди ихъ и врестьяне отъ голоду идуть врознь «²). Несмотря на обычныя въ челобитьяхъ мосвовскихъ людей гиперболы, это едва ли не первая по времени серіозная жалоба землевладельцевь средней полосы на неплодородіе земли, въ сравненіи съ черноземнымъ югомъ, показывающая, куда перемъщался въ это время сельскохозяйственный центръ Россіи.

Два вопроса, относящіеся къ технической сторонъ скотоводства, заслуживають, чтобы на нихъ остановиться при изследованіи сельскохозяйственной жизни Замосковья. Въ настоящее время можеть считаться совершенно доказаннымъ факть существованія въ древивищее время въ центральныхъ областяхъ Московскаго царства двухъ видовъ рабочаго скота — лошадей и воловъ 3). Волы въ качествъ рабочей силы употреблялись еще въ XVI столетін; документы XVII века дають, какъ кажется, возможность констатировать полное исчезновение воловъ, какъ рабочаго скота. Многочисленныя и разнообразныя хозяйственныя описанія XVII стольтія еще отмычають присутствіе особыхъ воловыхъ или воловенныхъ дворовъ въ дворцовыхъ селахъ, тамъ, гдф существовало самостоятельное дворцовое хозяйство. Въ селъ Яковлевскомъ-Гаряхъ, Ростовскаго уъзда центръ обширной дворцовой Яковлевской волости, гдъ государева пашня превышала 200 десятинъ, по описанію 1670-хъ



¹) А. М. Ю., Г. К. Э. Пер. Зал., № 446/9170.

²) II. C. 3., I, № 592.

³⁾ Ромскоев, Сельское ховяйство, стран. 124—127.

годовъ, числится особый дворъ "воловенный"). Въ 1681 г. воловники существовали въ следующихъ дворцовыхъ селахъ, близко расположенныхъ отъ столицы: вь Коломенскомъ, Алексвевскомъ, Хорошовъ, Воздвиженскомъ, Тайнинскомъ, Ясеневъ, Петровскомъ и Черной грязи — Московскаго уъзда, и Забълинъ и Павловскомъ — Звенигородскаго уъзда²). Въ 1646 г. воловня существуеть въ подмосковномъ дворцовомъ сель Митрополичью или Митрополью. Воловенные дворы въ 1677 г. были еще въ селъ Тургиновъ Тверского уъзда и с. Ярополчъ — Волоколамскаго 1). Но какъ только самостоятельное дворцовое хозяйство прекращалось, исчезали и воловьи дворы. Вся государева пашня въ Переяславскомъ селъ Ирков'в была ко времени описанія 1675—76 гг. отдана въ оброкъ крестьянамъ; дворцовое хозяйство исчезло, въ селъ оставалось только "воловенное мъсто, гдъ прежде сего бывала государева воловня 45). Въ бывшемъ подмосковномъ дворцовомъ сель Булатниковъ (Ратуева стана), состоявшемъ въ концъ 20-хъ годовъ въ помъстьъ за О. С. Сървшневымъ, еще значился сънокосъ, "что бывало воловье пастбище" 6). Кромъ дворцоваго хозяйства, воловни встречаются и въ крупныхъ монастырскихъ хозяйствахъ. "Воловій дворъ" упоминается въ 20-хъ годахъ въ большой вотчинъ митрополита Ростовскаго — сель Якимовскомъ 7); около половины стольтія "воловникъ" упомянуть въ патріаршей Баглачевской волости Владимирскаго уфзда⁸). Воловики значатся въ описаніи подмонастырныхъ вотчинъ Троицкаго монастыря 1592-93 въ 1685—86 гг. подъ монастыремъ было до 120 дворовъ воловиковъ в). Но всв эти воловни и воловики представляютъ уже только воспоминание о волахъ, какъ рабочемъ скотъ. Въ концъ въка воловня значила просто скотный дворъ, а воловикъ — скотникъ. Описанія дворцовыхъ селъ 1701 г. не

¹⁾ А. М. Ю., п. к. 841, л. 192.

²⁾ Окладная расходная роспись денежнаго и хивбнаго жалованья на 1681 г., сообщ. Зериаловымъ. Чт. О. И. и Др. Р., 1893 г., кн. 4.

³⁾ А. М. Ю., п. к. 9809, л. 46.

⁴⁾ А. М. Ю., п. к. 970, лл. 87 и 144—145.

⁵⁾ А. М. Имп. Дв., М. Отд., оп. 38/648, д. № 31, л. 4.

⁶⁾ А. М. Ю., п. к. 9807, л. 27.

⁷⁾ А. М. Ю., п. к. 838, л. 198.

⁸⁾ А. М. Ю., п. к. 12607, д. 2.

⁹⁾ Писд. кн. М. Г., І, 1, стран. 80; А. М. Ю., п. к. 275, дл. 14-80.

оставляють въ этомъ никакого сомивнія: въ селв Коломенскомъ на воловьеми дворь было "животины на корму корови и быкови и теляти 37 животинъ"; во всьхъ дворцовыхъ селахъ и волостяхъ Московскаго увзда было "на воловняхъ 348 животинъ коровъ и быковъ и телятъ и 77 барановъ").

Сдъланный сейчасъ обзоръ можетъ привести въ выводу, что воловья запашка въ послъднее время своего существованія была особенностью крупныхъ хозяйствъ. Дъйствительно, мы напрасно стали бы искать слъдовъ этого рода рабочаго скота въ помъщичьихъ или вотчинниковыхъ хозяйствахъ не только средней руки, но даже и болъе зажиточныхъ. Только самые богатые землевладъльцы долгое время находили болъе выгоднымъ свою пашню пахать не лошадьми, а рогатымъ скотомъ.

У такихъ же, т.-е. исключительно богатыхъ, землевладвльцевъ встрвчаются въ XVII столвтіи намеки на коневодство въ болве или менве обширныхъ размврахъ.

Въ вотчинъ боярина Н. И. Романова, селъ Льговъ Золоцкаго стана Юрьевскаго увзда, около 1650 г. было несколько дворовъ "стадныхъ конюховъ"²). Въ дворцовой Александровской слободь быль въ XVII въкъ уже настоящій конскій заводъ, особенно процвътавшій при царъ Осодоръ Алексвевичь. На этомъ заводъ въ 1678 г. было 55 лошадей стоялыхъ, 146 мериновъ новочистныхъ, 217 жеребять 2 и 3 лътъ; при заводъ состоялъ цълый штатъ стремянныхъ, задворныхъ и стадныхъ конюховъ и даже особый конюшенный дьячокъ³). Во всехъ дворцовыхъ вотчинахъ Московскаго уезда къ 1701 году было "411 лошадей стоялыхъ, 36 рабочихъ, 72 вздовыхъ, 164 кобылы большихъ, 62 жеребенковъ и кобылокъ 2 и 3 летъ, 48 жеребчиковъ и кобылъ "сусунковъ" и 511 лошадей подъемныхъ "4). Подмъченныя явленія, составляющія особенность самыхъ крупныхъ хозяйствъ Замосковнаго края, наводять на мысль, что въ некоторыхъ наиболее богатыхъ и, вероятно, наиболье благоустроенныхъ хозяйствахъ скотоводство велось, можеть-быть, по несколько более интенсивной системе, чемь на земляхъ рядовыхъ помѣщиковъ и вотчинниковъ.

¹⁾ Сборникъ архивныхъ выписокъ о Петръ Великомъ, II, стран. 185, 199.

²⁾ А. М. Ю., п. к. 915, л. 65.

b) Стромилосъ, Александровская слобода въ XVII в. и ея Усп. дъв. монастыръ. "Влад. Еп. Въд." 1882 г., №№ 18—20; 1883 г., №№ 1, 4, 5, 7—9.

⁴⁾ Сборникъ архивныхъ выписокъ о Петръ Великомъ, II, стран. 199.

Произведенное изследование технической стороны сельскохозяйственнаго производства въ Замосковныхъ увадахъ за XVII въкъ обнаружило, что энергическая внутренняя земледъльческая колонизація края, продолжавшаяся въ теченіе всего столетія при деятельномъ участів какъ правительства, такъ и служилыхъ и тяглыхъ слоевъ общества, вновь сделала паровую зерновую систему земледелія господствующей во вторую половину столетія. При этомъ на ряду съ трехпольемъ продолжалъ, какъ можно думать, удерживаться видъ переложной системы — лесопольное хозяйство. Успехи въ земледеліи, выразившіеся въ распространеніи зерновой системы, не следуеть, однакъ, ставить слишкомъ высоко, такъ такъ это явленіе не было органическимъ последствіемъ постепеннаго развитія сельсваго хозяйства, а только водвореніемъ прежняго, издавна господствовавшаго, порядка вещей, нарушеннаго изнурительнымъ кризисомъ XVI въка и опустошениемъ временъ смуты и первыхъ лътъ царствованія Михаила. Хозяйство, вообще, продолжало оставаться главнымъ образомъ земледъльческимъ; скотоводство, которое имъло, само по себъ, большое значение и ранъе и которое въ концът по крайней мъръ, разсматриваемаго періода въ нъкоторыхъ изъ богатейшихъ хозяйствъ, выиграло какъ будто въ интенсивности, все же оставалось въ подчиненномъ къ земледалію отношеніи, подобно тому, какъ это было и въ XVI столетіи. Въ другихъ вопросахъ сельскохозяйственной техники, какъ, напр., въ нопросахъ объ удобреніи, сельскохозяйственныхъ орудіяхъ, обработкъ земли и т. п., не замътно разницы между изследуемой эпохой и предшествовавшимъ временемъ.

Сърые хлъба такъ же, какъ и ранъе, господствовали надъ красными, такъ какъ единственный изъ послъднихъ — пшеница — съялся въ очень небольшомъ, сравнительно, количествъ. Изъ частныхъ явленій возможно лишь отмътить существованіе довольно развитого садоводства въ такихъ мъстностяхъ, гдъ это занятіе до нашихъ дней имъетъ едва ли не первенствующее значеніе въ сельскомъ хозяйствъ. Такимъ образомъ, техника сельскаго хозяйства въ центральныхъ областяхъ Московскаго государства не сдълала большихъ шаговъ впередъ въ XVII стольтіи; самый значительный успъхъ заключался въ томъ, что система земледълія справилась съ послъдствіями экономическихъ кризисовъ, такъ долго и сильно тяготъвшихъ надъ Московскимъ царствомъ, и вновь пріобръла тотъ характеръ, какой имъла въ первой половинъ предыдущаго стольтія.

Въ пом'вщенной пиже таблицъ представлены данныя о хозяйствъ отдъльныхъ имъній, состояніе которыхъ въ 20-хъ и 80-хъ годахъ оказалось возможнымъ подвергнуть сравненію. Данныя эти касаются 14 уёздовъ и обнимаютъ 123 имънія. См. таблицы на стран. 464—487.

Отвъчая на многіе изъ вопросовъ, поставленныхъ выше, они помогуть также и при попыткахъ объяснить важнъйшія явленія, касающіяся формъ и размъровъ сельскохозяйственнаго производства.

TT.

Несмотря на различнаго рода измѣненія, какія дкорцовое землевладѣніе изслѣдуемой области испытало въ XVII столѣтіи, Большой Дворецъ не переставалъ до конца изучаемаго времени стоять во главѣ крупнѣйшихъ земельныхъ собственниковъ, а слѣдовательно, и сельскихъ хозяевъ государства.

Первый вопросъ, который подлежить теперь разрашеню, это вопросъ о распредалени пахатныхъ угодій въ Замосковныхъ увздахъ между всами тами, кто на какихъ-либо условіяхъ велъ обработку земли. Начнемъ съ дворцовой запашки, носившей обычное пазваніе "государевой десятинной пашни".

Изследователь предыдущей эпохи, изучая государеву десятинную пашню въ центральныхъ областяхъ Московскаго государства, пришелъ въ интересному и довольно предвленному выводу: "ни въ черныхъ, ни въ дворцовыхъ; иляхъ, лежавшихъ въ предълахъ центральной области, въ течение всего въка не было совсъмъ почти государевой десятинной пашни, соотвътствовавшей по своему хозяйственному значению боярской пашив служилыхъ вотчинъ и поместій. Единственнымъ, извъстнымъ исключениемъ является дворцовая волость села Буйгородъ, Волоколамскаго увяда, гдв въ 1543-1544 годахъ на государя пахали 170 дес. въ каждомъ изъ трехъ полей"). Не входя въ разсмотрение этого вывода по существу, можно заметить, что позднее, тотчась после смутнаго времени, дело обстояло несколько иначе, и государева десятинная пашня уже далеко не представляла собою столь редкаго явленія, какъ это было, повидимому, въ XVI столетін.

Въ 20-хъ годахъ мы находимъ государеву десятинную пашню въ дворцовыхъ селахъ Ростовскаго убзда, при чемъ видно, что





¹⁾ Рожков, Сельское ховяйство, стран. 130—131.

Имъніе.	Годъ.	Видъ владънія.	Владълецъ.	Дворовъ владвавц.	Дворовъ людскихъ н населенія
			Бъже	ц	к i
Ст. Городецкій.	1			1	1
1. с-цо Трофимцево	1629 1685	ПО М .	дъв.Т.П.Кондырева вдова Авд.Травина и2-ймужъ ея столь- никъ и полковникъ С.Ф. Нелидовъ.	1 1	
2. с-цо Лиственка	1629		Гр. Ерм. Плишкинъ.	2	
	1685	вотч.	Я. И. Корякинъ.	_	5 (1
3. с. Шеломя	1629	IIOM.	С. И. Заборовскій.	2	1
	1685	"	Дум. дв. Серг. Матв. Заборовскій.	2	_
4. с. Присъки съ селами			1		j
и деревнями	1629	вотч.	ТроицСерг. м-рь.	3 .	3 сл.28 д
	1685		n	<i>-</i> 1-8	5 нищ.5
5. с. Градницы	1529	19	Новоепасск. м-рь.	1	_
	1685	" .	,	1	-
			Д м и	т р	0
Ст. Повельскій,			4 1		
1. с-цо Михайловское,			44		
п., потомъ д., Рогово	1629—30	пом.	Вас. Никиф. Ела-	1	1
	1685	,,	Стольн. С. С. Зу- бовъ,	1	-
2. с-цо Орево	1629—30	"	Иноземецъ Р. Ю. Трапезановъ.	2	2
			В. И. Толбузинъ.		
	1685	n	Стол. Засъцкій. Г. Г. Бороноволо- невъ.	3	-
0. Harris a Barris	1000 00		Я. И. Толбузинъ.		
3. Пустое с-цо Быково.	1629—30 1685	29	Д. Т. Батюшковъ. И. и Д. Д. Батюш- ковы.	=	=

¹⁾ А. М. Ю., п. к. 24 и 324.

количество населенія приводится въ скобкахъ: въ тъхъ случаяхъ, гдъ скобокъ
 A. M. Ю., п. к. 627 и 127.

скихъ' и въселенія въ нихъ.	Дворовъ бобыль- скихъ и населенія въ нихъ.	Пашни паханой.	Пашви паважей.	Пашни перелог. и лъсомъ поросшей.	Сѣна въ копнахъ.	Лѣса въ десятинахъ.
'S # 6	H(Q Q H H	Въ четяхъ въ пол	<u>в, а въ дву</u>	по том.		
ቴ	з д	Ъ ¹).				
_ (15)	- -	пом. 5 40	<u>-</u>	50 6	60 60	5 6
- (6) (4) (55)	_ _ 1 (3) _	пом. 5 41 ² /s 8 ¹ /ь 39	10 — 10 74°/8	71 ¹ / ₄ 34 122 ¹ / ₂ 27 ¹ / ₃	25 60 60 58 kon.+15д.	12 ¹ / ₂ 25 29 61 ¹ / ₃
(117) (CT. JB.) (4705) T. JB.) (40) [1021)	162 (169) 17 (37) 49 (131) 55 (55) 12 (29)	мон. 64 кр. 545 мон. 361,5 кр. 7650 ³ /16. кр. 107 кр. 1761 ¹ /4	31 733 ⁵ /s 95 ² /4 424 ¹ / ₂	11873 ⁷ /16 3921 ³ /16 1921 ³ /4 319	16090 18784 1981 2563	15 п. 208 неп. пов. 11×6 ³ / ₄ . 30 ¹ / ₂ п. + 385 12 ¹ / ₂ ×7 ¹ / ₄ 521 ¹ / ₂ 500
c i	й у	твад	ъ³).			1
17) 40)	3 (11) 4 (13)	пом.17, кр.23 105	— на пуст.50	236 ¹ / ₃	691	48
8)	1 (1) 1 (5)	пом. 13, кр.6		319	_	-
+3 3(17)	_	206	_	194	=	> <u>←</u> '
	<u> </u>	<u> </u>	5 —	326 ² /s 26	1126 310	128 136 2×1
				6		

вией совпадаеть съ числомъ дворовъ.

30

Имѣніе.	Годъ.	Вихъ владени.	Владълецъ.	Дворовъ владъльп.	Пворовъ
4. с-цо Дятково	1629—30	пом.	Г. Л. Коржавинъ. Дьякъ д. Т. Лугов- ской.	2	
	1685	,	Д. дв. П.С.Хитровъ. Вд. Авд. Коржавина.	2	
 с-цо Прямилово, Пу- стошь, потомъ с-цо 	6.559		_		
Староникуша	1629 1685	» вотч.	И. Д. Сафоновъ. Столь. А. Чаплинъ, Прямилово, И. Чап- линъ, С. Никуша.	1 2	
6. с. Гари съ деревнями.	1629	29	Патр. стольн. Ни- киф. Өед. Леонтьевъ.	1	
	1685	"	Стольн. Анд. И. Леонтьевъ. Стольн. В. Ө. Ле-	3	
7. с-цо Прудцы	1629 1685	ном. Вотч.	Под. П. Самсоновъ. Боярыня Нарыш-	1	
0 7	1629	BO14.	вина (вд.Ив. Кирил.)	1	
8. с-цо Княжая слободка	1685	"	ДемидъБатюшковъ. Архипъ, Ив. и Дм. Демид. Батюшковы.	2	
9. с-цо Тиманово	1629	29	Вд. А. Коротнева.	1	
100	1685	,	Под. Шестаковъ. И. П. Коротневъ.	1	
10. с. Даниловское - Ни-	1000		D am II II III Bouis		
кольское	1629 1685	n n	Б.кн.И.И.Шуйскій. Б. кн. П.И. и Б.И. Прозоровскіе.	1	
11. с-цо Шолохово	1629	n	Жилецъ Дм. Никон. Милославскій.	1	
10 C On	1685	9	Стольн. Д. Ю. Кара- пиперовъ. Купл. у К. Д. Милославск.	1	
12. С. Ольявидово съ деревнями	1629	"	Троице-Сергіевъ	4	
	1685	39	монастырь. "	1	

скихъ и населенія въ нихъ.	Дворовъ бобыль- скихъ и населенія въ нихъ.	Пашни паханой.	Пашни навзжей.	Пашни перелог. и тесомъ поросшей.	Сѣна въ копнахъ.	Лѣса въ десятинахъ.
D M E	H & S H E	Въ четяхъ въ пол	, а въ дв	у по том.		
+4 (22)	1 (1) + 3 (14)	п. 6, кр. 3 +; п. 10 кр. 12	-	214 ¹ /3 + 84	(=)	-
(110) + (13)	_	54 + 27	77 + 14	346 + 234	, -	= 0
l (5) i (90)		пом. 10; кр.3 200	-	227 40	Ξ	=
'(17)	5 (10)	вот. 20; кр. 28,5	_ `	230	2610	16
(283)	1 (4)	269	_	502	1610	358
	<u>-</u>	пом. 10 90		143 50	Ξ	=
(4) (27)	1 (4)	вот. 10; кр. 5 30	1/4	37³/⊾ 7	1.2	= 1
(5) (21)	1 (4)	вот. 8; кр 4 140	_	146 20	=	=
(20) 259)	13 (20)	кр. 68; вот. 20 229	21 567	567 —	540 —	47 —
(2)	3 (10)	вот. 5; кр. 4	_	71	-2	-
(50)	-	90			œ.	-
(50)	21 (35)	65 мн.; 26 мн. служ.; 33 кр.	38	222610/12	9407	421,5
(660)	2 (8)	мн. 75; кр. 252 ¹ / ₈	47	28615/8	около 8000	4104
1					-	30.

Имъніе.	Годъ.	Вихъ владъвія.	Владёлецъ.	Дворовъ владъвц.	Дворовъ люденихъ
13. Медвъдева пустынь и				1	
ея вотчина	1629	.	Медвъдева пуст.	1	16
14 Difference 18 as as as	1685	2 2	27	1	1:
14. Пъсношскій м-рь, съ	1629	X	Пъсношскій м-рь.	1	
BOTTANUMA T.T.T.T.T.	1685	10	iibonomoma m-ps.	i	
15. с. Орудьево	1629	m	Новоспасскій м-рь.	1	_
	1685	os	,	1	¦ -
16. Борисоглъбскій м-рь.	1629	, r	Борисогивбск.м-рь.	2	1.
	1685	BCTHPC	n	3	2
17. с. Васильевское - Бо-		2	Чудовъ м-рь.		1
рисово	1629	G			
18. с-цо Новое на Велъ,	1685	=	n .	1	
ранъе пустошь	1629	Mo	Пореяслав. Гориц- кій м-рь.	_	-
	1685		,	1	-
			Горо) x o	В
Купленская вол.) x o	В
Купленская вол. 1. с-цо Харланово	1628	HOM.	И. А. Овиновъ.) x o	В
1. с-цо Харланово	1685	HOM.	И. А. Овиновъ. И. О. Овиновъ.	- 1	В
	1685 1628	HOM.	И. А. Овиновъ. И. О. Овиновъ. Кн. И. О. Дѣевъ.	1 1 1	В
1. с-цо Харланово	1685	ĦΟM.	И. А. Овиновъ. И. О. Овиновъ. Кн. И. О. Дъевъ. Стольн. кн. Н. А.	- 1	В
1. с-цо Харланово 2. дер. Бълая	1685 1628	HOM.	И. А. Овиновъ. И. О. Овиновъ. Кн. И. О. Дъевъ. Стольн. кн. Н. А. Дъевъ.	- 1	В
1. с-цо Харланово	1685 1628 1685	近OM。 20 20 20 20 20 20 20 20 20 20	И. А. Овиновъ. И. О. Овиновъ. Кн. И. О. Дъевъ. Стольн. кн. Н. А.	1 1 —	В
1. с-цо Харланово 2. дер. Бълая	1685 1628 1685 1628	EOM.	И. А. Овиновъ. И. О. Овиновъ. Кн. И. О. Дѣевъ. Стольн. кн. Н. А. Дѣевъ. Костеревъ. Костер., Тихоновъ,	1 1 —	В
1. с-цо Харланово	1685 1628 1685 1628 1685	. 30 30 70	И. А. Овиновъ. И. О. Овиновъ. Кн. И. О. Дѣевъ. Стольн. кн. Н. А. Дѣевъ. Костеревъ. Костер., Тихоновъ, Овиновъ.	1 1 - 1 2	В
1. с-цо Харланово	1685 1628 1685 1628 1685	79 79 79 79 79	И. А. Овиновъ. И. О. Овиновъ. Кн. И. О. Дѣевъ. Стольн. кн. Н. А. Дѣевъ. Костеревъ. Костер., Тихоновъ, Овиновъ. И. Микулинъ.	1 1 - 1 2	В
 с-цо Харланово дер. Бълая	1685 1628 1685 1628 1685 1628 1628 1628 1628	79 79 79 79 79	И. А. Овиновъ. И. О. Овиновъ. Кн. И. О. Дѣевъ. Стольн. кн. Н. А. Дѣевъ. Костеревъ. Костеревъ. Костер., Тихоновъ, Овиновъ. И. Микулинъ. Ст. И. И. Засѣцкій. И. С. Ознобишинъ. И. С. Ознобишинъ.	1 1 2 1 2 1 2 2 1 2 2 1 2 2 1 2 2 1 2 2 1 2 2 1 2 2 1 2 2 1 2 2 1 2 2 2 1 2 2 2 2 2 2 2 2 2 2 2 2 2 2 2 2 2 2 2 2	В
с-цо Харланово дер. Бѣлая	1685 1628 1685 1628 1685 1628 1628 1628	79 79 79 79 79	И. А. Овиновъ. И. О. Овиновъ. Кн. И. О. Двевъ. Стольн. кн. Н. А. Двевъ. Костеревъ. Костеревъ. Костер., Тихоновъ, Овиновъ. И. Микулинъ. Ст. И. И. Засвцкій. И. С. Ознобишинъ. И. С. Ознобишинъ. И. О. Ознобишинъ, Засвцкій А. И.	1 1 2 1 2 1 2	В
 с-цо Харланово дер. Бѣлая	1685 1628 1685 1628 1685 1628 1628 1628 1628	30 30 32 32 33 33 33 33	И. А. Овиновъ. И. О. Овиновъ. Кн. И. О. Дѣевъ. Стольн. кн. Н. А. Дѣевъ. Костеревъ. Костеревъ. Костер., Тихоновъ, Овиновъ. И. Микулинъ. Ст. И. И. Засѣцкій. И. С. Ознобишинъ. И. С. Ознобишинъ. И. О. Ознобишинъ, Засѣцкій А. И. Жена окольн. Чирикова.	1 1 2 1 2 1 2 2 1 2 2 1 2 2 1 2 2 1 2 2 1 2 2 1 2 2 1 2 2 1 2 2 1 2 2 2 1 2 2 2 2 2 2 2 2 2 2 2 2 2 2 2 2 2 2 2 2	В
 с-цо Харланово дер. Бѣлая	1685 1628 1685 1628 1685 1628 1628 1628	n n n n n n n n n n n n n n n n n n n	И. А. Овиновъ. И. О. Овиновъ. Кн. И. О. Дѣевъ. Стольн. кн. Н. А. Дѣевъ. Костеревъ. Костеревъ. Костер., Тихоновъ, Овиновъ. И. Микулинъ. Ст. И. И. Засѣцкій. И. С. Ознобишинъ. И. С. Ознобишинъ. И. О. Ознобишинъ, Засѣцкій А. И. Жена окольн. Чири-	1 1 2 1 2 1 2	В

¹⁾ А. М. Ю. п. к. 625, дл. 1—137 и 116.

скихъ и поселенія въ нихъ.	Дворовъ бобыль- скихъ и въселенія въ нихъ.	Пашни паханой.	Пашни нафзжей.	Пашни нерелог. и тъсомъ поросшей.	Сѣна въ копнахъ.	Лѣса въ десятинахъ.
	E SOS H	Въ четяхъ въ полъ	, а въ дн			
(27)	16 (20)	04 az 15 az 05		2017.5	0000	0001/-
(440)	6 (21)	мн. 24, сл. 15, кр. 95 монаст. 55, кр. 509	=	2917,5 2077	8263 9585	666 ¹ / ₂ 1074
(18)	9 (9)	монаст. 20, кр. 66	_	320	1585	261/2
_	_	монаст. 196.	-	319	3	225
(9)	3 (5)	монаст. 15, кр. 27	-	53	520	40
(139)	2 (6)	мон. и кр. 173	-	18	495	41
(33)	11. (15)	мон. 12, кр. 84	2	992	?	?
(406)	_	402	-	963	5135	1652
(4)	1 (2)	кр. 15	-	85	110	22
(67)	-	кр. 110	=	203	205	299
_	_	мон. 120	-	7891/4	690	51,5
17)	_	кр. 20	-	960	-	-
17) i ž		1.0	-	960	-	-
•		4				въ общемъ вл
i ž	1 (1) 2 (11)	вадъ ¹)		960		въобщемъвл
i ž	1 (1)	вадъ ¹)	. 111			въобщемъвл въ об. вл.
(1) (24) (3)	1 (1) 2 (11)	3 З Д Ъ¹) 19 46¹/2		801/2	100	10.7
(1) (24) (3) (21)	1 (1) 2 (11) 1 (3)	В З Д Ъ ¹) 19 46¹/2 5	HH	801/2	40 15	-
(1) (24) (3) (21) (12)	1 (1) 2 (11) 1 (3) 1 (5)	В З Д Ъ¹) 19 46¹/2 5 60	- - - - - 15	80 ¹ / ₂ — 61	40	въобщемъвл Въ об. вл.
(1) (24) (3) (21) (12) (7) (5)	1 (1) 2 (11) 1 (3) 1 (5) 5 (10)	3 д ъ¹) 19 46½ 5 60 29	HH	80 ¹ / ₂ — 61	40 15 417	въ об. вл. — — —
(1) (24) (3) (21) (12) (7) (5)	1 (1) 2 (11) 1 (3) 1 (5) 5 (10) 1 (1)	19 46 ¹ / ₂ 5 60 29 170 ¹ / ₂		80 ¹ / ₂ — 61 — 190 —	40 15 417 121 —	-
(1) (24) (3) (21) (12) (7) (5) (21)	1 (1) 2 (11) 1 (3) 1 (5) 5 (10) 1 (1) 1 (4)	19 46 ¹ / ₂ 5 60 29 170 ¹ / ₃ 15 32		80 ¹ / ₂ — 61 — 190 — 20 —	40 15 417	въ об. вл. — — —
(1) (24) (3)	1 (1) 2 (11) 1 (3) 1 (5) 5 (10) 1 (1)	19 46 ¹ / ₂ 5 60 29 170 ¹ / ₃ 15 32 77		80 ¹ / ₂ — 61 — 190 —	40 15 417 121 —	въ об. вл. — — въ об. вл. —
(1) (24) (3) (21) (12) (7) (5) (21) (21) (49)	1 (1) 2 (11) 1 (3) 1 (5) 5 (10) 1 (1) 1 (4)	19 46 ¹ / ₂ 5 60 29 170 ¹ / ₃ 15 32 77 169 ¹ / ₂		80 ¹ / ₂ — 61 — 190 — 20 —	40 15 417 121 — — — — —	въ об. вл. — — —
(1) (24) (3) (21) (12) (7) (5) (21) (49) 2(3) B.	1 (1) 2 (11) 1 (3) 1 (5) 5 (10) 1 (1) 1 (4) 3 (5)	19 46 ¹ / ₂ 5 60 29 170 ¹ / ₃ 15 32 77 169 ¹ / ₂		80 ¹ / ₂ — 61 — 190 — 20 — 121 ¹ / ₄	40 15 417 121 — — — — —	въ об. вл. — — въ об. вл. —
(1) (24) (3) (21) (12) (7) (5) (21) (21) (49)	1 (1) 2 (11) 1 (3) 1 (5) 5 (10) 1 (1) 1 (4) - 3 (5) - 1(2) II. 2(4) B	19 46 ¹ / ₂ 5 60 29 170 ¹ / ₂ 15 32 77 169 ¹ / ₂ 17 п. 24 в.		80 ¹ / ₂ — 61 — 190 — 20 — 121 ¹ / ₄	40 15 417 121 — — — — —	въ об. вл. — — въ об. вл. —

Имѣніе.	Годъ. янд Владълецъ.		Владълецъ.		Дворовъ люденить н
			З у б ц о	в с	K 1
Станъ Шешемскій.				1. [
1. село Фаустова гора.	1629 1685	ВОТЧ. "	Іосифовъ м-рь.	=	-
2. с. Бубново	1629	вотч.	Андр. и Ив. Ф. Пу- сторослевы.	1	1 (nya
	1685	39	Мих., Бор., Андр., Анис. и Степ. Пу- сторослевы.	-	-
3. с-цо Воеводино	1629	пом.	М. Г. Давыдовъ.	_	1
e i passas	1685	n	Л. А. Давыдовъ.	2	-
4. с. Бурцово	1629 1685	n	М. Г. Давыдовъ. Ер. А. Давыдовъ.	=	1
Станъ Лепновскій. 5. с. Никифоровское съ деревнями	1629 1685 1629 1685 1629	BOTU. n n n n	Арх. Тверской и Кашинскій. Пафнутьевъ м-рь. " Н. Л. Талызинъ. Л. Л. Талызинъ. Лукьянъ Талызинъ.	— 1 прикащ. — — 1 1 1	1111111
A STATE OF THE STA			5 7 6 7 6 7	1	
8—11. Можно прослѣдить ист. четырехъ селеній	1629 1685	пом.	Всѣ эти 4 селе 4 селенія раздро колонизоваться, но	блены межд всѣ еще г	у разли
Клинскій утадъ.		, ·	Кли	нс	K I
 дер. Ямская слоб. ²/₃. 	1624 1685	пом.	М. Д. Хвощинскій. А. Б. Благово.	-	-
2. дер. Ямская слоб. ¹ /з·	1624 1685	" " BOTY.	И. В. Благово. А. И. Жабинъ.	=	1

1) А. М. Ю., п. к. 150 и 151. 2) А. М. Ю., п. к. 190 и 191 лл. 1—404. 3) Въ скобкахъ показано населеніе крестьянскихъ и бобыльскихъ дворовъ визст

рестани- кихъ и вселенія ъ нихъ.	Дворовъ бобыль- скихъ и населенія	Пашин паханой.	Пашни	Пашви перелог и лъсом поросше	Сѣна въ копнахъ.	Лѣса въ десятинахъ	
B E C P	E CK O	Въ четяхъ, въ пол	сь, а въ д	ву по том.			
ъ :	в д	ъ¹).					
2 (2)	5 (7)	мъст. 75/s, кр. 3/s.	61/2	177	120	-	
9 (50)	11 (36)	мъст. 70, крест.	1	781/4	163 (43 при-		
-	2 (6)	и 606. 71 вотч. 915/16, 606.1/16.	7	149	было). 48	12 болот. 🖺	
9 (44)	7 (21)	крест. 60	-	110	.58	3 паш., 3 дес. бол.	
-	1 (1)	пом. 163/64, боб. 1/64		73	10		
-	7.	2	-	75	10	1 болота.	
-	-	пом. 10	-	40	1 = 1	_	
2 (4)	~	17/4	(=)	401/2	15	5	
4 (65)	9 (13)	арх. 35%, крест. и боб. 5%.	7	13427/9	222	20. 1 × 1/2	
27 (142)	40 (172)	1301/2	1—2 чет.	133			
-	_		4	76	15	2	
5 (21)	241	крест. 32	-	48	30	4	
1 (4)	3 (10)	вотч. 331/2, кр. 1/8	_	213/a	16	7	
1 (5)	1 (2)	вотч. 331/2, боб. 1/8	-	213/8	_		
11 (82)	=	127	19	90	139	.17	
	но уже не	казаковъ; пашни н казаками; всѣ он			пьцевъ, всѣ	успѣли	
1 5 8	з д о	5 ²).					
2 (9) 3)	1	крест. 1/4	_	353/4	10	14	
7 (48)	2	крест. 36	-	14.1	30 кон.	4 дес.	
1000000	-		крест. 8	10.	5	7	
Marine Co.			MPOCI. O	8	51/2	20	

е въ накоторыхъ случаяхъ ниже.

Годъ.	Big.	Describeration of the second	35 15 II.	4 XX
	Видъ владъня	Владвлецъ.	Дворовъ владбльц	Дворовъ людскихъ паселения
1624	BOTT.	И. В. Благово.	1	-
1685	23,000	К. Г. Благово.	1	_
1624	20	Дьякъ Герас. Мар-		_
		темьяновъ.		
1685	,,	П. и А.Вас.Благово.	-	-
1624	,	Клинскій Усп. м-рь.	17	-
1685	"	20	-	-
		Ко	л о	ме
1		Ĭ	ĭ	1
1007 00		Cons. un Vernann	1	
- PATER - SET	пом.		1 1	
1684-89	77			
1697_98		e sometime contract	142	
17070 F7	"			
1001-00	,,	The state of the s	1.7	
1627-28	вотч.	Mary Congress To the Control of the	3	34
242	2011			
1684—85	n		4	18 (73
		Ко	с т	p 0
		1		1
10000000		A . S		
1629—30	BOTY.		1	1
1005 00			1 0	
1685—86	27		3	
Ř L		(Ө. Ө. карповъ.		
1699 90		TACHTLARLI	1	1
	,,,	леонтвевы.	1 _	
		Олатьинъ	1	1
		The District of the Control of the C		1 2
1629—30	,,	А. Ярцевъ.		- 3
	33		1	
1685-86		(М. Я. Ярцевъ.	_	1
	1624 1685 1624 1685 1627—28 1684—85 1627—28 1684—85 1627—28 1684—85 1629—30 1685—86 1629—30 1685—86 1629—30 1685—86	1624 ВОТЧ. 1685 " 1624 " 1685 " 1624 " 1685 " 1624 " 1685 " 1624 " 1685 " 1627—28 ПОМ. 1684—85 " 1627—28 ВОТЧ. 1684—85 " 1627—28 ВОТЧ. 1684—85 " 1629—30 ВОТЧ. 1685—86 " 1629—30 " 1685—86 " 1629—30 " 1685—86 "	1624 ВОТЧ. 1685 " И. В. Благово. К. Г. Благово. Дьякъ Герас. Мартемьяновъ. П. и А. Вас. Благово. Клинскій Усп. м-рь. 1685 " К О 1627—28 пом. 1684—85 " К О 1627—28 пом. 162	1624 ВОТЧ. И. В. БЛАГОВО. 1 1685 "К. Г. БЛАГОВО. 1 1624 "ДЬЯКЪ ГЕРАС. МАРТЕМЬЯНОВЪ. П. и А. Вас. БЛАГОВО. — 1624 "КЛИНСКІЙ УСП. м-рь. — 1685 " " — КОЛО 1627—28 ПОМ. СТОЛ. КН. ХИЛКОВЪ. 1 1684—85 " СТОЛЬК. АЛ. АНДР. ГОЛИЦЫНЪ. С. ЯКОВЛЕВЪ. — 1627—28 ВОТЧ. Архіепископъ Коломенски Каширск. 4 КОСТ КО

¹⁾ А. М. Ю., п. к. 203 и 207. 2) А. М. Ю. п. к. 10965, 218 и 219.

скихъ и населенія Въ нихъ.	Дворовъ бобыль- скихъ и населенія въ нихъ.	Пашня паханой.	Пашни наважей.	Пашни перелог. и лесомъ поросшей.	Съна въ копнахъ.	Лѣса въ десятинахъ,
E H	000 000 000 000 000 000 000 000 000 00	Въ четяхъ въ полв	, авъд	ву по том.		
					-	
(28) (180) (9)	9 12 6 (7)	юр. 1 ⁵ /16, вотч. 44 в. 103 ¹ /4, кр. 156 ⁷ /8 крест. ³ /4	=	220 ⁵ /8 — 25 ¹ /2	405 235 200	$ \begin{array}{c} 25. \ ^{1/2} \times ^{1/2} \\ 17 \\ 2. \ (^{1/2} \times ^{1/2}) \end{array} $
(167) (1) (34)		72 ¹ /2 крест. ³ /16 крест. 32	<u>2</u>	14 ¹¹ / ₁₆ 147	57 50 155	28. 1 ³ / ₄ ×1 3 33
i	й у	ть в д ть і).				
(13) (69)	4 7 (19)	100 202	25 —	92,5	-	=
(10) (25)	4 (10) 3 (12)	40 . 36 ² /s	55 —	55 —	ξ.	=
(190)	59 (60)	14492/8	70	13091/2	-	-
(396)	37 (120)	968³/s	-	129	131 дес.	-
0	ŭ y E	в дъ ³).				γ .
7) 25)	2 (3) 2 (3)	вотч. 30, крест. ¹ / ₂ вотч. 60, кр. 46 ¹ / ₂	4	16 ¹ / ₂	92 34 ¹ / ₃	3 31/2
20)	2 (0)	вотч. 60, кр. 40-72		2.74	04*/3	3-/1
13)	1 (3) 1 (5)	BOTH. 10, Kp. 1/2 538/4 BOTH. 10, Kp. 1/12 18 1/6 221/2 71/2	11111	BOT. 115/6 RP. 10 ² /s	60 5 75 25 10 }	- 2 - 1,5

Имвиїе.	Годъ.	Видъ владвиїя.	Владълецъ.	Дворовъ владъльц,	Taopour xioxecuxi
5. дер. Бурово	1629-30	вотч.	А. Ярцевъ.	-	-
			Пазухинъ	= 1	1
	1685—86	27	Демьяновъ Карповъ	11111111111	- 4
6. дер. Пряслово	1629-30	,	А. Ярцевъ.	-	
6. дер. прислово	1685—86	n	М. Я. Ярцевъ.	-	-
	A		И. Ярцевъ.	- T	- 4
7. дер. Поповка	1629—30	,,	Высл. Леонтьевъ.	= 1	
	1685—86 1629—30	77	Олальинъ.		1
8. дер. Стойлово	1685—86	17	олидония.	-	_
0606mppp0	1629—30	20	Кн. Д.Д.Щербатовъ	-	1
9. дер. Обобурово	1685—86	,	Стольн. Л. В. Ля-	-	-
Станъ Горетовъ.			M	о е	
1. с. Никольское-Урюпи- но, дер. Мишина	1625	пом.	Б. Кн. И. Н. Одоев- скій.	2	1
	1685	вотч.	Б. Кн. Н. И. Одоев- скій.	1	11
2. с. что б. п. Братцово	1625	пом.	Дьяк. А. Ивановъ.	-	100
2. 0. 110	1685	вотч.	Вдова бояр. Б. М. Хитрово.	1	25
3. дер. Мещерская	1625	nom.	Кн. Б. Хилковъ.	1 2	1
	1685	вотч.	Стольн. бр. Леон-	-	
4. Гаврилково на Сходиъ	1626	пом.	Дьякъ Гуляй Золо- таревъ.	-	
	1685	,	Вдова бояр. Б. М. Хитрово.	1	2
5. Чернево на Банѣ	1625	,	Сем. Вас. Волын-	.1	5
	1685	**	Воскресенск. м-рь.	1	
6. с. Петровское	N .	,	КирилБълозерск.	1	
A STATE OF S			м-рь.	1	
th this or or	1685		Іосифовъ м-рь.	1	
7. с. Ангелово	1625	, ,	тосифовь ж-рь.		
				1	

крестьяв- скихь и васслевія въ вихъ.	Дворовъ 606ыль- скихь и населенія въ нихъ.	Пашни паханой.	Пашви вафажей.	Пашни перелог. и лесомъ поросшей.	Сѣна въ копнахъ.	Лѣса въ десятинахъ.
NOM P	H G O M M	Въ четяхъ въ пол	в, а въ д	ву по том.		
2 (7) 20))		Rp. 1/6	_	29 ⁵ /s	31	3
11) 7 (32)	_	381/2	_	= 1	15	1
3 (4)	1 (1)	1/3 22 ¹ /8	_	331/€	29	2
6 (12)	_	7 ¹ / ₈	-	291/4	50	161/4
5 (16) 9 (48)	3 (7) —	² / ₃ 30 ⁵ / ₆	_	91/3	105 20	1 × 1/2
3 (14) 1 (43)	2 (2)	1/4 32 ¹ /2	_	143/4	50 70	поверстн. 22
8 (13) 5 (96)	4 (4)	1 40¹/₄	· _	39	60 25 дес.	70 6
					20 4001	
3 i	й у	тВ в д тъ¹). ∣	• }	1 1		
³ (3)	_	36 (общ.)	_	761/2	240	-
l (135)	12 (37)	300	_	въ пу- стошахъ.	285	257 + по- вертн.
-		. 	24	71	_	-
-	_	366 вотч.	_	-	385	27
(5) (51)	1 (1)	22,5 (общ.) 346 (общ.)	_	102,5	2	Ξ
-	_	_	_	19	1=0) -
(25)	_	681/4 (кр.)		47 ² /s	40	13
(32)	_	80	_	16,5	_	-
(68) (6)	12 (50) 1	65	105	45	-300	<u>-</u>
- 1	_	No. of the last	100	174	300	10
(5)	7 (7)	45 (общ.)	_	1/4		

Имъніе.	Годъ.	Видъ владвиія.	Владълецъ.	Дворовъ владваьц.	Дворовъ людскихъ пасолопія
8. с-цо Юрлово	1625	вотч.	Спасо - Ярославск. м-рь.	_	_
9. с. Покровское	1685 1625	**	, II w w	1 (7)	_
9. C. Hokposckoe	1685	"	Чудовъ м-рь.	1 (5)	_
10. Сабурово	1625	,,	Патріаркъ.	1 (0) —	_
	1685	n	,,,,,,,,,,,,,,,,,,,,,,,,,,,,,,,,,,,,,,,	1 (41)	_
Станъ Боховъ.					
11. с. Новосельское	1625	пом.	3 разл. лица.	_	_
	1685	вотч.	Гети. Самойловичь.	1	
Станъ Лужецкій (Зарѣцкій).					
12. с. Даниловское	1625 1685	,	Даниловъ м-рь. »	<u> </u>	1 6 (24
Станъ Радонежъ и Корзеневъ					
13. дер. Мартьянова	1625 1685	пом.	Вас. Нелединскій.	1 (0)	-
	1689	n	Стольн. Як. Вас. Пелединскій.	1 (9)	_
14. Горбуново	1625	n	Б. Волошениновъ.	1	-
	1685		Никит. О ед. Бори- совъ.	1	-
15. п. с-цо Хлыбь	1625	**	М. Кайсаровъ.		_
	1685	вотч.	Стольн. Лар. Абр. Лопухинъ.	1	-
16. дер. Лавровка	1625	пом,	Ил. Подивановъ.	1	-
	1685	вотч.	Ст. кн. Өед. Сем. Барятинскій.	1	-
	-		пере	яс	'л 8
Станъ Новосельскій.				l l	1
1. с-цо Есппово	1628—29	пом.	Ив. Вишняковъ Санинъ.	.1	4
	1685	n	Б. и В. Степ. Степ. Санины.	y 1	-

¹⁾ А. М. Ю. п. к. 812 ж 350

простын. Скихъ и писеленія въ пихъ,	Дворовъ бобыль- скихъ и населенія въ нихъ.	Пашни паханой.	Пашии нафэжей.	Пашни перелог. и лѣсомъ поросшей.	Сѣна въ копнахъ.	Лѣса въ десятинахъ
83 11 12	O CKI	Въ четяхъ въ полі	в, а въ дв			
-	_	-	_	1261/4	240	40
5 (18) 1 (1)	1 (1)	мн. 52, кр. 14 мн. 2, кр. 1,5	201/4	100,5 183,5	284 186	53
5 (65) 3 (3)	7 (18) 3 (3)	467 патр. 6, кр. 7	2	172 459,5	1041 320	253
7 (?)	-		5631/4	,	550	117
	_	370			_	
5 (27)	-		169		500	40
5 (22) 5 (58)	12 (12) 1 (3)	1 3/8 139 ³ /a	1281/4	200½ 355	9	三
	-			100 5		?
2 (11)	3 (18)	пом. 14, кр. 8	4,5	120,5 111,5	? 32,5	73
(6)	Ξ	40	71/2	142,5 39	— 5 дес.	<u>_i</u>
- 2 (14)	1	18	=	98,5 125		
	1,	17	_	216	_	0.2
(34)	6 (34)		3321/2		11,5	7
: 1	й у	ъздъ')				
(6)	1 (8)	пом. 8, крест. 3	_	69	20	10 дес. дро-
(12) (6)	-		871/2		20	вяного. Убылъ въ пашню.

Имъніе.	Годъ.	Видъ в гад внія.	Владёлецъ.	Дворовъ влад'вльп.	Дворовъ люденить
2. с-цо Нелидово	1 628—2 9	HOM.	И. Румянцевъ. Ө. Г. Башмаковъ.	_ 1 n	-
	1685	n	О. И. Румянцовъ. Г. В. Волковъ.	— п	-
3. Щелкачево на Сонбогъ	1628—29	,,	Фил. Григ. Башиа- ковъ.	1	
			Ант. Григ. Башма- ковъ.	_	-
	1685	n	Недоросль Я. С. Башкаковъ.	_	-
4. дер. Городище	1628—29	n	М. Д. Викентьевъ. Въ жеребьев. влад. Ушакова, Шеста- кова, Сурмина, Ант.	3	
	1685	вотч.	Башмакова и Че- кина. Въ совладъніи дв. Голохвастова, Льво-	-	-
5. Аеонасово на Кубри.	1000 00		ва и Чемоданова.	1	
э. Анонасово на пуори.	1628—29 1685	"	И. М. Уваровъ. Ө. Я. Уваровъ.	1	_
6. с. Гатебовское	162829	n n	Юрьевы и Дивовъ по жеребьямъ.	1	-
	1685	,	,	_	_
7. Горицкій м-рь	1628—29	a i	Горицкій ш-рь.	4	3
3.7	1685	ME	_	_	135
8. с. Слободка	1628—29	вотчины	Өөдоровскій м-рь.	2	2
9. с. Логиново - Пожар-	1685	ï.	•	_	14 (
ское	1628—29	рск	Троице-Серг. м-рь.	1	5 (
	1685	OTE	- pondo coprim por		
0. с-цо Лътнево	1628—29	монастырск	Троице-Данил. м-рь въ Переяславлъ.		1
	: 1685		_	_	نہ ا

синхъ и паселенія въ пихъ.	Дворовъ 60быль- скихъ и населенія	Пашни паханой.	Пашни навзжей.	Пашни перелог. и лъсомъ поросшей.	Сѣна въ копнахъ,	Лѣса въ
888	H S S S S S S S S S S S S S S S S S S S	Въ четяхъ въ полъ	, а въ дв			
2 (6)	3 (5)	пом. 15, кр. 8,	51/2	74		1.4
c	T	0	5.42	131/2	_	1_
13 (65)	12	60	-	150	-	5-
lic .	T	0		100		
E	-	пом. 7	-	23	1	-
-	-	пом. 7	-	23	} 64	=
9 (55)	-	191/4	371/2	521/2	-	A=1
5 (18)		пом. 10, кр. 91/2	8	61	_	-
23 (102)	4 (19)	1101/2	-	-	-	÷
2 (5)	2 (5)	вотч. 30, кр. 5	7	44	193	3
9 (33)	- (0)	64	16	-	187	3
1 (4)	5 (18)	кр. 6	-	74	=	_
7 (124)	1 (2)	99³/a	-	523		-
4 (164)	59 (83)	мон. 145, служ. 30 кр. 167	-	24721/2	4560	4091/2
1 (126)		кр. тог	4874	-		
_	1 (2)	мон. 60	-	40	200	
)	-1		250		-	-
7 (13)	7 (16)	мон. 20, кр. 16	-	161		
(143)	-	170	-	-	= *	-
(17)	1 (8)	служ. 15, мон. 15	20	2501/2	245	-
(90)	_	160	-	125	-	_

Имѣпіе.	Годъ.	Видъ владвиїя.	Владвлецъ.	Дворовъ владъльц.	Лворонг
			Росто	ве	к
Сотемскій станъ.		1			
1. с. Кузьминцыно на					
Сотить	1627 1685	пом.	А. А. Коробьинъ. С. С. Коробьинъ. К. А. Өедоровъ. С. Ө. Демидовъ.	1	
			Стольн. М. И. Карамышевъ.		
2. с-цо Новое	1627		И. В. Самаринъ.	1	
. U-do Hoboe	1585	77	ЈА.и И. Кайсаровы.	2	
			В. О. Островскій.		
в. с. Величково, дер. Ли-				*	
сичкино и Коркина	1627	39	Г. Д. Горячевъ.	1	
Слободка	1685	вотч.	Вдова Волкова. И. М. Салтыковъ и др. всего 8 чел.	11/3, 2	
. с. Савинское съ дер.	1627	пом.	Вдова кн. Прінмко- ва-Ростовская.	-	
	1685	вотч.	Стольн. Іона Гавр. Леонтьевъ и Б. Г. Леонтьевъ.	-	
. с. Малетино	1627	пом.	И. Ө. Коробынъ.	ì	
	1685	вотч.	И. В. Дербеневъ.	1	
. с. Марково и с. Са-	1627		кн. Лобанова-Рост.	4	
винское съ деревнями	1685	n	Стольн. Ө. Я. Собакинъ.	1	
7. дер. Бородино на р.	1005		TI A Managemen		
Устьв	1627 1685	22	Т. А. Коробынъ. Бр. Ртищевы.	= -	
. с. Погость на Лугъ,	1000	n	op. a tomosai		
съ деревнями	1627	n	Недоросль М. Юр.	1	
+6	1685	.70	Татищевъ. Окольничій М. Юр. Татищевъ и сынъ его д. двор. И.М.Та- тищевъ.	- 1	

¹⁾ А. М. Ю., п. к. 838, 839, 843.

Дворовъ бобыль- скихъ и населенія въ нихъ.	Въ четяхъ въ пол ¹).	в, а въ дву	Ilamen neperor. w a recons- nopocmeë.		
д ъ	1).				
_		r .			
=	— барск. № 1 : 75½ кр. у № 2—4: 807/1я	10	230 86 ⁹ /1s	753 84 ¹ / ₄	10 10 у всѣхъ
2 (2) —	1 ¹ /64 81 ⁵ /16	25 —	49 49 ⁷ /s	380 347²/s	3 25 ¹ / ₂
2 (12)	1 ¹ / ₄ 74 пом., 89 ¹ / ₂ вот.	41	489 74п. 54в.	198 64 ¹ / ₆ , 72	68 114 ⁷ /12
16 (16)	319/32	40п. 22кр.	23118/32	1129	91/2
i -	2131/3	-	421/4	1900	1981/2
-	1/8 144 ¹ /4	25 п. 15 л. —	149 ⁷ / ₈	125 35	5
14 (18) 8 (20)	3 ⁷ /16 общ. 122 ¹ /2	25 б.10 кр. —	101 ⁹ /16 9	1200 1210	6 3
4 (8)	⁵ /16 22 ¹ /3	Ξ	371/4 15	125 125	поверстн. $ \begin{array}{c} 1/2 \times 1/2 \\ 1/2 \times 1/2 \end{array} $ $ 1^{1/2} \times 1/2 $
-	21/32	25 вотч.	22281/82	770	24
13 (30)	235	=	231/35	77111/12	1291/2
	2 (12) 16 (16) - 14 (18) 8 (20) 4 (8) -	кр. у № 2—4: 80 ⁷ /18 2 (2) 1 ¹ /64 81 ⁸ /16 2 (12) 74 пом., 89 ¹ /2 вот. 16 (16) 3 ¹⁹ /32 — 213 ¹ /3 — 1/8 144 ¹ /4 14 (18) 3 ⁷ /16 06щ. 122 ¹ /2 4 (8) 5/16 22 ¹ /3 — 2 ¹ / ₃₂	кр. у № 2—4 : 80 ⁷ /18 2 (2) 1 ¹ /64 25 81 ⁵ /16 — 2 (12) 1 ¹ /4 41 74 пом., 89 ¹ /2 вот. — 16 (16) 3 ¹⁹ /32 40п. 22кр. — 213 ¹ /3 — 1/8 25 п. 15 л. — 144 ¹ /4 — 14 (18) 3 ⁷ /16 25 6.10 кр. 8 (20) общ. 122 ¹ /2 — 4 (8) 5/16 — 22 ¹ /3 — 2 1/32 25 вотч.	кр. у № 2—4: 80 ⁷ /18 2 (2) 11/64 81 ⁵ /16 25 49 49 ⁷ /8 2 (12) 74 пом., 89 ¹ /2 вот. 16 (16) 31 ⁹ /82 40п. 22кр. 231 ¹² /32 - 213 ¹ /3 - 42 ¹ /4 - 1/8 25 п. 15 п. 149 ⁷ /8 3 14 (18) 3 ⁷ /16 144 ¹ /4 25 п. 15 п. 149 ⁷ /8 3 14 (18) 8 (20) 4 (8) 5/16 21/32 25 вотч. 222 ³¹ /32	8 кр. у № 2—4 : 80 ⁷ /18 2 (2) 1 ¹ /64 81 ⁵ /16 25 49 49 ⁷ /8 347 ² /3 2 (12) 1 ¹ /4 74 пом., 89 ¹ /2 вот. 16 (16) 3 ¹⁹ / ₈₂ 40π. 22 кр. 231 ¹⁸ / ₃₂ 1129 213 ¹ / ₈ 25 п. 15 л. 149 ⁷ / ₈ 125 144 ¹ / ₄ 3 35 14 (18) 3 ⁷ / ₁₆ 25 6.10 кр. 101 ⁹ / ₁₆ 2100 4 (8) 5/16 22 ¹ / ₃₂ 25 вотч. 222 ³¹ / ₃₂ 770

Имъніе.	Годъ.	Видъ владвия.	Владълецъ.	Дворовъ владъльи.	Дворовъ людених»
9. с. Юрьевская слоб.	1627	вотч.	М. В. Самаринъ и	2	-
	1685		Н. В. Самаринъ Д. Е. Алмазовъ.	1	
10. дер. Козлово и п.	1000	, ,	д. Б. кажазовы	•	į –
потомъ д. Новоселки	1627	. "	Домовый м-рь.		_
	1685	,	Григорія Богослова	_	1
11. Слободка и деревни		i	въ Ростовъ.		!
на Ишнъ	1627	,	Троицкій и-рь у старыхъ Вариицъ	1	-
and the Late of the Late of	1685	, ,	на Ишнъ.	_	4
12. с. Михакловское-Ива-	2202				
шково	1627	, ,,	Троице-Серг. м-рь.	1	5 дът. 82
Луцкій станъ.	1685	, ,	"	-	_
13. с. Ильинское-Заръчье	1627	-99	Вдова б. Г. В. Году-	1	1
	1685	,	Кн. Н. С. Урусова.		-
Comments arous			Тве	рс	K 0
Суземсній станъ.		1	Тве	рс	K 0
1., пуст. Переволока на				рс	K 0
	1627	пом.	?	р с -	K 0
1., пуст. Переволока на Волгъ	1685	HOM.	? Епишевъ, Берновъ, Коняевъ.	р с _ _	K 0
1., пуст. Переволока на	1685 1627		? Епишевъ, Берновъ, Коняевъ. Коняевъ	_ _ _	R 0
1., пуст. Переволока на Волгѣ	1685 1627 1685	n	? Епишевъ, Берновъ, Коняевъ Коняевъ Ө. Коняевъ	р с _ _ _	K 0
1., пуст. Переволока на Волгъ	1685 1627 1685 1627	יי יי יי	? Епишевъ, Берновъ, Коняевъ Коняевъ Ө. Коняевъ Дуровъ.	_ _ _ 1	K 0
1., пуст. Переволока на Волгѣ	1685 1627 1685 1627 1685	" " BOTY.	? Епишевъ, Берновъ, Коняевъ. Коняевъ Ө. Коняевъ. Дуровъ. Ө. Коняевъ.	_ _ _	K 0
1., пуст. Переволока на Волгѣ	1685 1627 1685 1627	יי יי יי	? Епишевъ, Берновъ, Коняевъ. Коняевъ Ө. Коняевъ. Дуровъ. Ө. Коняевъ.	_ _ _ 1	K 0
1., пуст. Переволока на Волгѣ	1685 1627 1685 1627 1685	" " BOTY.	? Епишевъ, Берновъ, Коняевъ. Коняевъ Ө. Коняевъ. Дуровъ. Ө. Коняевъ.	_ _ _ 1	K 0
1., пуст. Переволока на Волгѣ	1685 1627 1685 1627 1685 1627	n n BOTY. HOM.	? Епишевъ, Берновъ, Коняевъ. Коняевъ Ө. Коняевъ. Дуровъ. Ө. Коняевъ. Ключникъ И. А. Пу- зыревъ.		K 0
1., пуст. Переволока на Волгѣ	1685 1627 1685 1627 1685 1627 1685 1627 1685	BOTY.	? Епишевъ, Берновъ, Коняевъ. Коняевъ. Ф. Коняевъ. Дуровъ. Ф. Коняевъ. Ключникъ И. А. Пузыревъ. И.и Я.И. Ододуровы Ивашовъ. В. И. Ивашовъ.	- - 1 - 1 -	K 0
1., пуст. Переволока на Волгѣ	1685 1627 1685 1627 1685 1627	BOTY. BOTY.	? Епишевъ, Берновъ, Коняевъ. Коняевъ Ө. Коняевъ. Дуровъ. Ө. Коняевъ. Ключникъ И. А. Пузыревъ. И.и Я.И.Ододуровы Ивашовъ.		K 0

¹⁾ А. М. Ю., п. к. 873, 970, 469.

кростьян- скихъ и наседенія нъ вихъ.	Дворовъ Собыль- скихъ и въселенія	Пашни паханой.	Пашни наважей.	Пашни перелог. и лесомъ поросшей.	Съна въ копнахъ.	Лѣса въ десятинахъ.
CKI CKI HB	ДВ 60(СКІ ВВ	Въ четяхъ въ пол	в, а въ дв			
6) + 4 (8)	3 (5) + 4(5)	¹⁹ /32 + ²³ /32	50 вот.	14 ¹³ / ₃₂	1470	261/2 + 261/2
12 (41)	_	85 cp.	-		60	10
6 (8)	3 (3)	1	10	120	200	5 × 1 B.
4 (119)	_	985/8	- 1	431/4	480	2×1 B.
<u>29 (50)</u>	14 (14)	45/6	10м.50кр.	3432/3	1061	361/2
0 (1 40)	2 (6)	18017/24	-	331/6	791	₹.
? 2 (25)	14 (15)	311/16	60	8193/8	787	6
3 (944)	6 (14)	84211/12	- 1	9071/4	340	43
7 (41)	_	6 ¹ / ₈	-	669 ¹ /s	200	-
7 (552)	3 (11)	4391/6	-	2445/6	195	100
B 8	д ъ 1) .	,			1
	٠.					
_			1	40	8 коп.	2 5
		28	-	20	4 д.	a
-	_	5 пом.		40	5 коп.	2
_			18	-	1/4 дес.	
(1)	1 (1)	5 Kp.	_	15	4 коп.	
1(4)	(1)	18 вот. 10 кр.		5	4 дес. 70 коп.	
, (3)	(1)	10 кр.			TO ROIL.	
(23)	_	10 кр.	<u> </u>	5	70 коп.	7
(2)	1 (1)	19 кр.	- J	39	5	-
(2)		31	- 1	61/2	21/2 дес.	-
_	_	16 кр. и вот.		40		-
(3)	_	. 16	- /	(по 4) 16	по 6 (24) дес.	. 40

Имѣніе.	Годъ.	Видъ владънія.	Владълецъ.	Дворовъ владъли.	Дворовъ людскихъ песеленія
. с. Семеновское, дер.					
Опарино, д. Мотавино	1627 1685	BOT.	С.М.Пустобояровъ. В. Ө. Ермоловъ.	1	_
в. с до Спечево, дер.	2000	, ,	Di Ci Epacasor.	_	•
Рядъево	1627	,	Спечевы.	2	_
4.5	1685	, ,		3	_
). дер. Шигалово	1627	i ,	Н. Тучневъ.	1	_
	1685	"	Мерлины (внуки Тучнева).	2 (4)	-
. дер. Деревягино	1627	,	И. А. Ододуровъ.	1	-
	1685	,	И.иЯ.И.Ододуровы	1	_
. с. Тургиново	1627		бояр.Н.И.Романовъ	1	4
6.1	1677	,,	Дворцовое село.		-
. с. Городня (оброчное)	1627	,	Дворцовое.	_	-
	1677	,,	"	_	21 (
Телешовская вел.			шу	'йс 	R
. с. Взорное	1629	пом.	Сем.Ил.Кайсаровъ.	1	-
	1685	, ,	Стольн. М. Ф. Кай-	_	-
2. с-цо Фатьяново	1629		Цариц. с. боярскій И.Г. Шалимовъ	1	_
	1685	•	Хавб. дворц. стряпч. Ө. Ө. Шалимовъ.	1 (7)	_
. с-цо Елизарово	1629	,	Црц. с. б. Мих.Ша- лимовъ.	1 .	_
	1685	79	Заломовъ и По-	_	_
4. с. Телешово	1629	вот.	Ив. и Вас. Сем. Собакины.	1	3
	1686	,	Стольн. бр. Ал. и Сем. Собакины.	1	-

 ⁷⁸ чет. въроятно вотчинникова пашня, 40 чет.—въроятно крестъянская, эта п
 Дана общая цыфра населенія крестъянскихъ и бобыльскихъ дворовъ.
 А. М. Ю., п. к. 464 и 11329.

кростьян- и скихъ и исседенія въ нихъ.	Дворовъ бобыль- скихъ и населенія въ нихъ.	Пашни паханой.	Пашни пафзжей.	Пашки перелог. и лъсомъ поросшей.	Сѣна въ копнахъ.	Лѣса въ десятивахъ.
8 E C K	#82 B B	Въ четяхъ въ полъ	, а въ де	у по том.		
5 (1 4)	e (0)	24 ¹ /2 кр. 90 в.		16	35	4
20 (83)	6 (8)	50 kp.		77	2	12
2 (2)	1 (1)	в. 10 кр. 4	-	591/2	35	4
6 (16)		78 + 40 ¹)		60	4 дес.	_
1 (1)	1 (1)	12 кр.	-	43	30	-
-	_	30 вот.		833/4	11/2 д.	39 д.
-	_	22 вот.	-	20	-	-
		22 вот.	-	51/2		- T
39 (84)	28 (49)	129 в., кр. 522 д.	_	795	6904	пов. 10×4
(1155) ³)	12	909 в., кр. 2111/ад.		945	_	30×21
16 (24)	_	42		45	100	_
39 (72)	_	47		_	100	-
Ġ ď	здъ	3).				i
6 (11)	4 (5)	40 пом. 24 кр.	183/4	1 185	129 кон.	39
8 (75)	_	90 пом. 162 кр.	-	-	3 дес.	12
2 (5)	4 (7)	20 кр.	591/2	871/8	109 к.	8
0 (37)	_		1011/2		5 дес	4
3 (4)	3 (4)	63/4 пом. 30 кр.	22	1081/s	110 коп.	7
8 (27)	_	пашня крестьянск.	4	-	-	-
7·(19)	6 (12)	25 вот. 48 кр.	-	57	-	-
5 (83)	3 (6)	822/з вот. 98 кр.	-	-	-	-
ISOTOR OF	WIERO H CO.	ержитъ какъ пашню	пауайчы	TOUT U II	ana tora	

Имѣніе.	Годъ.	Видъ владбвія.	Владълецъ.	Дворовъ владъц.	Abopobe Engekext h ndcelouin
			Юрь	э в с	K i
Золоциій станъ.				İ	1
1. с. Кузьмино и Дани-					
довское	1646-50	BOT.	Архангельскій м-рь	2	! _
	1685	"	въ Юрьевъ Польс-	2	1
			скомъ.		
2. с. Кузмодемьянское на					-
Колокшѣ	1646—50	n	Троице-Сергіевскій		-
3. с. Кинобаль	1685	n	м-рь.	_	_
o. c. rennovada	1646—50 1685	"	77	1	_
	1000	"	n	1	_
			Яро	c .	па
Городской станъ.	1		1	1	1
1. дер. Завражье - Ма-					
твъйцево	1628—9	вот.	Спасо-Ярославскій		
	233	501.	м-рь.		26 (29)
	1685	29	_ ps.	_	20 (28)
Савинскій боръ	1628-9	n	Толгскій м-рь.	5	5 служекъ
	1685	20	1		
3 ron l'whoonower -	1		, ,	3	34 гътен. С
3. дер. Глѣбовская и	100		n	3	34 дътен. (3
Заднее	1628—9		» Кн. Козловскій и	3	34 дътен. (
	1628—9		Бутурлинъ, ранње	3	34 дътен. (3
	1628—9	•	Бутурдинъ, ранве тестя ихъ кн. Жир	3	34 дътен. (3
		•	Бутурдинъ, ранве тестя ихъкн. Жир Засвиина.	3	34 дътен. (1 —
Заднее	1685	n n	Бутурдинъ, ранѣе тестя ихъкн. Жир Засѣкина. Кн. Жир. Засѣкинъ.	<u> </u>	_ _ _
	1685 1628—9	DOM.	Бутурдинъ, ранве тестя ихъкн. Жир Засвиина.	_ _ 1	34 дътен.(1 — — — 7 м.
Заднее	1685 1628—9 1685	nom. Bot.	Бутурдинъ, ранѣе тестя ихъ кн. Жир Засъкина. Кн. Жир. Засъкинъ. Долгово-Сабуровы.	<u> </u>	_ _ _
Заднее	1685 1628—9	DOM.	Бутурдинъ, ранве тестя ихъ кн. Жир Засъкина. Кн. Жир. Засъкинъ. Долгово-Сабуровы. Кн. Сонцовъ-Засъ-		_ _ _
Заднее	1685 1628—9 1685	nom. Bot.	Бутурдинъ, ранѣе тестя ихъ кн. Жир Засѣкина. Кн. Жир.Засѣкинъ. Долгово-Сабуровы. Кн. Сонцовъ-Засѣ- кинъ.	_ _ 1	_ _ _
Заднее	1685 1628—9 1685 1628—9	nom. Bot.	Бутурдинъ, ранѣе тестя ихъ кн. Жир Засѣкина. Кн. Жир.Засѣкинъ. Долгово-Сабуровы. Кн. Сонцовъ-Засѣкинъ. Стольн. М. Я. Со-		- 7 ж.
Заднее	1685 1628—9 1685 1628—9	nom. Bot.	Бутурдинъ, ранве тестя ихъ кн. Жир Засвкина. Кн. Жир. Засвкинъ. Долгово-Сабуровы. Кн. Сонцовъ-Засв- кинъ. Стольн. М. Я. Со- бакинъ.		_ _ _
Заднее	1685 1628—9 1685 1628—9	nom. Bot.	Бутурдинъ, ранѣе тестя ихъ кн. Жир Засѣкина. Кн. Жир.Засѣкинъ. Долгово-Сабуровы. Кн. Сонцовъ-Засѣкинъ. Стольн. М. Я. Со-		- 7 ж.
Заднее	1685 1628—9 1685 1628—9 1685	nom. Bot. "" liom.	Бутурдинъ, ранве тестя ихъ кн. Жир Засвкина. Кн. Жир. Засвкинъ. Долгово-Сабуровы. Кн. Сонцовъ-Засв- кинъ. Стольн. М. Я. Со- бакинъ.		-

A. M. Ю., п. к. 915 и 917.
 Крестьянъ и бобыжей вивоть.
 A. М. Ю., п. к. 550 и 563.

престып- спихъ и паседенія въ нихъ.	Дворовъ бобыль- скихъ и населенія въ нихъ.	Пашин паханой.	Пашви наъзжей.	Пашви перелог. и лесомъ поросшей.	Съна въ копнахъ.	Лѣса въ десятивахъ.
ER BYS	CK CK BBB	Въ четяхъ въ пол	ь, а въ д	ву по том,		
ъ :	здъ	·¹).		6		Ī
3 (98) i3 (222)	22 (51) 18 (51)	533 750 кр.	=	517	300 коп. 50 дес	65 35
18.250) 2) 3 (333) 8.250) 2) 3 (305)	4 (8) - 2 (5)	413 кр. 413 кр. 691 кр. и мон. 400 кр., 236 мон.	1111	127 кр.	355 коп. 351/2 д. 280 коп. 40 дес.	6 6 21
ĸ i	йуъ	ь з д ъ³).			Y	
7 (130) 4 (138) 3 (106) 177	68 (87) 48 (124) 54 (66) 48	7361/s 68 ¹ /a 750 ³ /s 715 ³ /9	1111	12 — 110 ¹ / ₁₂	1642 коп. 129 ³ /4 дес. 2091 коп. 407 ¹ /3 дес.	22 ¹ / ₃ — 1× ¹ / ₂ B. 2×1 B. 250 ¹ / ₃
5 (7) 5 (143) 1 1 (45)	7 (8) — — —	82 110 58 150	1111	- 481/4 -	49 дес. 190 коп. 46 дес.	
i (90)	15 (33)	296	-	10	360 коп.	41/2
(228) (10) (69) (21) (215)	4 (4) 2 (7) 5 (10)	312 ¹ / ₂ 106 168 ¹ / ₄ 71 ¹ / ₈ 288	11111	75 - 71	41 дес. 288 коп. 24 дес. 235 коп. 42 дес.	6 12 ¹ / ₂ 13 ¹ / ₂ 34 13

эта пашня далеко не была тамъ чёмъ-нибудь новымъ: въ 1629 г. крестьяне села Яковлевскаго-Гарей и приселковъ нахали государевой десятинной пашни по 25 дес. въ полъ, "а прежъ сего с. Гарей крестьяне пахали на государя 25 десятинъ въ селъ Вощажниковъ по 130 (1621-1622) годъ, а во 130 году отъ тое пашни за дальнимъ перевздомъ и за водами отставлены, а велено пахать у себя въ селъ то же число, что они пахали въ селѣ Вощажниковѣ"1). Позднѣе, во вторую половину столетія, можно указать несколько случаевь, когда дворцовая запашка уничтожалась, земля отдавалась крестьянамъ на различныхъ условіяхъ, и повинности крестьянъ по обработкъ земли замвнялись посопнымъ хлюбомъ, т.-е. оброкомъ, вносимымъ натурою, или же оброкомъ денежнымъ. Въ селв Клушинв, гдъ до 1616 г. издавна, кажется, существовала государева пашня въ количествъ, какъ видно изъ описанія 1634—1635 гг., 250 дес. въ трехъ поляхъ, эта пашня въ 70-хъ годахъ была "причислена вновь" къ тяглымъ жеребьямъ крестьянъ: вѣроятно, возобновленіе государевой пашни послів смутнаго времени оказалось неудачнымъ, и дворцовое хозяйство было прекращено²). То же явленіе зам'вчается въ дворцовомъ сель Ирковъ Переяславскаго увада, гдъ въ 1675 г. государева десятинная пашня въ количествъ 213¹/4 дес. была пооброчена крестьянамъ, такъ же какъ и "государевы укосные луга"3). Въ томъ же убздъ, въ селъ Андреевскомъ, государева десятинная пашня между 20-30-ми и 70-ми годами уменьшилась съ 546 десятинъ въ 3 поляхъ до 249 дес. 1). Отмъченныхъ явленій, конечно, слишкомъ мало и они слишкомъ отрывочны для того, чтобы въ нихъ видъть нъчто большее, чъмъ случайность; однако они достаточно указывають на то, что въ XVII стольтіи, на ряду съ ростомъ государевой десятинной пашни несомивнию увеличившейся сравнительно съ предыдущей эпохой, замѣчались и явленія обратнаго свойства, т.-е. уничтоженіе дворцовой запашки и заміна ея хозяйствомъ оброчнымъ.

Къ концу изучаемаго періода времени въ дворцовомъ хозяйствъ мало-по-малу сталъ складываться опредъленный порядокъ вещей, дающій возможность представить себ'в общую картину дворцоваго хозяйства. Повидимому, государева десятинная

¹⁾ А. М. Ю., п. к. 841, лл. 120—121. 2) А. М. Им. Дв., Моск. От., оп. 38/648, д. № 41.

³⁾ А. М. Им. Дв., Моск. От., он. 38/648, д. № 31.

⁴⁾ А. М. Им. Дв., Моск. От., оп. 38/648, д. № 29.

пашня, какъ общее правило, продолжала сохраняться въ ближайшихъ къ Москвъ дворцовыхъ селахъ; посопный хльбъ шель съ болве отдаленныхъ сель и волостей; наконецъ, въ мъстностяхъ, лежавшихъ еще далъе, собирали во дворецъ преимущественно денежные сборы. Такъ дъло, по крайней мъръ, рисуется изъ дошедшаго до насъ перечня дворцовыхъ волостей съ указаніемъ шедшихъ съ нихъ на дворцовое хозяйство сборовъ 1). Этотъ перечень составленъ въ 1732 году, но основаніемъ для него послужили, какъ видно изъ текста, данныя переписи 1678 г. и хозяйственныхъ описаній дворцовыхъ земель за последнюю четверть XVII столетія; съ другой стороны, наблюдается полная аналогія между этимъ перечнемъ и сохранившимися отъ 70-хъ годовъ отдельными описаніями дворцовыхъ земель, напр. дворцовыми землями Бълозерскаго и Можайскаго увздовъ²). Эти соображенія позволяють думать, что данныя списка 1732 г. могуть съ полнымъ въроятіемъ быть относимы въ последнимъ годамъ XVII столетія. При этомъ следуетъ, однако, оговориться, что перечень дворцовыхъ земель является, кажется, не совствы полнымъ, даже принимая во внимание очень обильную раздачу этихъ земель въ царствованіе Өеодора Алексвевича, въ правленіе Софыи и при Петрв, а потому можеть считаться лишь приблизительнымъ.

Судя по этому перечню, государева десятинная пашня существовала въ следующихъ подмосковныхъ селахъ:

c.	Коломенское		•							351	дес.	въ	трехъ	поляхъ.
n	Бесъды									135	-	"	77	27
77	Котельники.									45	77	77	77	77
77	Островъ									195	77	77	77	n
77	Софьино					•				126	77	n	77	27
77	Воробьево .								•	60	77	מ	77	77
77	Алексвевское									24	77	77	77	77
77	Братовщино.		•							192	n	77	77	27
77	Митрополье.									153	77	77	77	77
7.	Воздвиженско	е.			•	•				228	77	77	77	27
77	Измайлово и	Чe	рн	Orc	ЛО	BCI	кая	В	Л.	420	77	n	77	77
37	Мячково				•			•		90	n	77	n	77
						_	Be	cer	0	2019	дес	. BŁ	трехъ	поляхъ.

¹) А. М. Им. Дв., Моск. От., оп. 38/648, д. № 81, съ листа 71.

²⁾ Чаронд. окр., Мунтская вол., Арх. М. Нм. Дв., Моск. Отд., оп. 38/648, х. № Клушино— тамъ же, д. № 41.

Посонный хлѣбъ доставлялся изъ дворцовыхъ волостей, занимавшихъ юго-восточную часть Московскаго уѣзда. Четыре изъ этихъ волостей: Селинская, Гжельская, Куньевская и Раменская, остававшіяся въ 1732 г. во дворцовомъ владѣніи, вносили этотъ натуральный оброкъ, въ общемъ количествъ 528 четв. и 5½ четвериковъ ржи и 748 четв. и 3½ четверика овса. Наконецъ, совершенно спеціальныя повинности несли село Семеновское, поставлявшее только дрова, а также конюшенныя земли въ родѣ, напр., Домодѣдовской волости.

Хозяйственныя повинности дворцовыхъ земель, лежавшихъ за предёлами Московскаго уёзда, представляютъ, приблизительно, слёдующую картину:

Балахнинскій увздъ и Заволжскія волости (Толоконцевская, Заузольская и др.) — денежные оброки и посопный хлѣбъ. Верейскій у., село Борисово. и 2 косца. Владимирскій у . . . Гороховецкійу., Краснои государева десятинная сельская вол. . . . пашня 489 дес. Коломенскій у., с. Дѣдново. Коломенскій у., Брашевскіе Котельники. . Коломенскій увздъ, вол. Бронницы конюшенная. Можайскій у. и оброчныя дрова — 480³/₄ саж. Муромскій у. Нижегородскій у. . . Переяславскій у., село Весково 5 косцовъ. Ростовскій у., с. Холмъ-Огаревъ и 44 косца. Суздальскій у., Юмохотская и Лопатницкая Суздальскій у., Глумови государева десятинная ская вол....

пашня 468 дес.

Юрьевопольскій увздъ денежные оброки и посопный хлѣбъ. Ярославскій у., Корельская Чамеровская во-

JOCTL

Что касается дворцовых земель, лежавших за предвлами изследуемой Замосковной области, то съ этихъ земель, уже очень общирныхъ и во второй половинъ XVII стольтія, во дворецъ шли, по извъстіямъ 1732 г., исключительно одни денежные сборы. Въ общемъ, за предълами Московскаго убзда государева десятинная пашня является лишь въ видв исключеній, между тімъ какъ оброки всякаго рода, денежные и натуральные, преобладають безусловно. Этой общей картины не могутъ измънить и немногія явленія противоположнаго характера, напр. существование въ 1675—1677 гг. государевой пашни въ селв Рождественскомъ Переяславскаго увзда¹) или въ селъ Тургиновъ на Шошъ, Тверского уъзда²). Очень характерно при этомъ то, что въ томъ же Тверскомъ убраб дворцовыя села Погорелецъ и Никольско-Ладоженскій погость, къ свверу оть Твери и много дальше оть Москвы, были въ то время уже оброчными). Въ подтверждение сказаннаго можно еще указать на общирныя Пошехонскія дворцовыя вотчины: Всесвятскую, Борковскую, Красносельскую, Ягорбскую, Арбужевскую, Черно-Маткомскую, Веретейскую, Шелшедамскую, Кештомскую, Керженскую и Щекинскую, гдв въ 1673—1675 гг. не было ни одной десятины государевой пашни 4).

Все вышензложенное, конечно, далеко не можеть считаться всесторонне обоснованнымь; это — предположеніе, имѣющее за собою извѣстную долю вѣроятія и явившееся вслѣдствіе простого сопоставленія географическаго положенія различныхъ дворцовыхъ селъ съ характеромъ несомыхъ ими повинностей. Что касается причинъ разсмотрѣнныхъ явленій, то объясненіе ихъ едва ли можеть встрѣтить затрудненія. Чѣмъ отдаленнѣе было отъ Москвы извѣстное дворцовое владѣніе, тѣмъ затруднительнѣе была доставка въ Москву хлѣбныхъ припасовъ; поэтому, съ постепеннымъ, хотя и медленнымъ развитіемъ денежнаго хозяйства въ Россіи, непосредственная дворцовая

¹⁾ А. М. Им. Дв., Моск. Отд., оп. 38/648, д. № 32.

²⁾ А. М. Ю., п. к. 970, дл. 144—145.

⁸) А. М. Ю., п. к. 970, лл. 11—42.

⁴⁾ А. М. Ю., п. к. 1066, лл. 2—378.

запашка и старинный натуральный оброкь — посопный хлѣбъ, въ мѣстахъ, отдаленныхъ отъ столицы, замѣнялись оброкомъ денежнымъ. Возможно также, что десятинная пашня, начавшая уменьшаться въ концѣ XVII вѣка, уменьшилась еще больше въ связи съ значительнымъ упрощеніемъ всего дворцоваго хозяйства въ эпоху реформъ, и потому въ 30-хъ годахъ XVIII столѣтія встрѣчалась почти только въ ближайшихъ къ Москвѣ подгородныхъ дворцовыхъ селахъ, гдѣ, въ цѣломъ, не превышала въ то время 2000 десятинъ.

Если уже въ исторіи государевой десятинной пашни за XVII вѣкъ приходится иногда довольствоваться предположеніями, то разрѣшеніе вопросовъ, касающихся пашни барской въ помѣстьяхъ и вотчинахъ служилыхъ людей и пашни, пахавшейся на владѣльцевъ въ монастырскихъ, владычныхъ и церковныхъ вотчинахъ, представляетъ несравненно большія трудности.

Не взирая на сбивчивость и отрывочность изв'ястій первоисточниковъ второй половины XVII въка, затрудняющую положенное въ основу настоящей работы сравнение между временемъ, непосредственно наставшимъ вследъ за смутой, и последними десятилетіями передъ реформой, постараемся разобраться въ матеріаль, которымъ мы можемъ располагать, и изложить накоторыя соображенія по поставленнымъ на очередь вопросамъ. Для удобства я разделю изучение барской пашни въ земляхъ служилыхъ и въ вотчинахъ духовныхъ властей. Приступая къ ознакомленію съ барской пашней въ помъстьяхъ и свътскихъ вотчинахъ, начнемъ, какъ выше, въ вопросъ о государевой пашнь, съ выводовъ изследованія предыдущей эпохи; оказывается, что въ Замосковномъ крав въ служилыхъ вотчинахъ и помъстьяхъ барская пашня была обычнымъ явленіемъ въ XVI векв. Лишь въ одномъ только случав можно съ уверенностью утверждать, что барской пашни совствить не было. Изъ немногихъ приводимыхъ Н. А. Рожковымъ примъровъ для характеристики ея размъровъ, видно, что количество ея, абсолютное и относительное, бывало въ высшей степени разнообразнымъ 1). То же самое следуеть прежде всего отметить, перенося вопросъ въ XVII столътіе.

И послъ смутнаго времени барская пашня въ помъстьяхъ и служилыхъ вотчинахъ представляетъ очень широко распро-

¹⁾ Рожковъ, Сельское хозяйство, стран. 129-130.

страненное явленіе; барская пашня налицо въ огромномъ количествѣ владѣній служилыхъ людей, независимо отъ ихъ природы. Размѣры этой пашни настолько разнообразны, что очень трудно какъ-либо опредѣлить ихъ: въ большихъ боярскихъ вотчинахъ владѣльческая пашня нерѣдко измѣряется сотнями десятинъ; у рядовыхъ помѣщиковъ она часто не превышаетъ нѣсколькихъ четей въ полѣ. Объ относительныхъ размѣрахъ барской пашни, въ нѣкоторыхъ мѣстностяхъ изслѣдуемаго края, сравнительно съ пашней крестьянской могутъ дать понятіе слѣдующіе примѣры, взятые изъ писцовыхъ книгъ, составленныхъ въ 20-хъ годахъ XVII столѣтія: (См. таблицу стран. 494)¹).

Приведенные примъры дають, мнъ кажется, право притти къ такимъ выводамъ: прежде всего, относительные размъры барской запашки поражають своимъ разнообразіемъ: не превышая 16 1/2 % въ Шуйскомъ увздв, барская пашня во многихъ мъстахъ составляеть болье 9/10 всей паханой пашни. Далве характерно то, что относительные размвры барской запашки находятся совершенно внѣ зависимости отъ степени опустошенія данной містности въ смутное время: такъ, напр., одинавово пострадавшіе въ это время Верейскій увадъ, съ одной стороны, и Волоколамскій или Ржевскій, съ другой, совершенно отличаются между собою по относительному количеству барсвой пашни; то же можно сказать и объ убздахъ, гдв смута отозвалась менње всего: барской запашки было, видимо, относительно, гораздо менъе въ Шуйскомъ или въ Балахнинскомъ увзяв, нежели, напримвръ, въ Романовскомъ. Присматриваясь внимательные къ географическому распредыленію мыстностей, упомянутыхъ въ приведенной таблиць, можно сдълать наблюденіе, что мен'я всего барской пашни въ первой четверти XVII въка было къ востоку и съверо-востоку отъ Москвы, въ предълахъ нынфшнихъ Владимирской, Костромской и Ярославской губерній; въ такомъ же положеніи оказывается, съ другой стороны, Новоторжскій увадь, который, какъ видно изъ вниги 1620-хъ гг., лишь очень недавно сталъ служить для испомъщенія служилыхъ людей и далеко не въ полной мъръ быль занять помъстьями и служилыми вотчинами.

¹⁾ Пашня навзжая не принята въ расчеть, потому что не всегда ясно, куда ее следуеть относить; однако, въ большинстве случаевъ, эта пашня была крестьянской, такъ что, включивъ навздъ, мы получили бы меньшій ⁰/о пашни барской.

			чество ш ен .	Отноше-		
Увздъ.	Мъстность.	барской	престь-	Hie.	Источникъ.	
			яхъ въ 13).			
Шуя	Весь увздъ.	898	4473	16,5:83,5	А. М. Ю., п. к. 11329, л. 527—533.	
Устюжна		27 3	1031	20,9:79,1	А. М. Ю., п. к. 901, лл. 458—62.	"
Торжокъ	, ,	204	7283/4	21,8:78,1	А. М. Ю., п. к. 801, пл. 756—762.	,,,,,,,,,,,,,,,,,,,,,,,,,,,,,,,,,,,,,,,
Балахна	Жарская волость.	133	466	22:88	А. М. Ю., п. к. 15645, лл.1—164.	,,
Верея	1 22.5	417/24	123/4	27, 7 : 72,3	А. М. Ю., п. к. 606, л. 138—151.	77
Угличъ	n	1731	29423/4	37:63	Писц. кн. Угл. у. Врем. Дем. Лиц.	
Романовъ	Татарскія земл. (1616 г.)	1	13213/4	37:63	т.46,ст.615—619. А. М. Ю., п. к. 375.	
Переяславль З.	Ст. Новосель- скій 14 пом'в-	72	67	52,5:47,5	А. М. Ю., п. к. 812.	Пров. цыфры
Тверь	стій я вотчин. Ст. Сузем- скій.	218	143	60,4:39,6	А. М. Ю., п. к. 873, лл. 27—81.	,
Волоколамскъ.	Весь увздъ.	16	10	61,6:38,4	А.М.Ю., п. к. 613, лл. 1—164.	1
Дмитровскій	,,	25 27	1568	61,8:38,2	А. М. Ю., п. к. 877,лл.218—231.	7
Можайскъ	12 становъ.	5	2	71,5:28,5	А. М. Ю., п. к. 683, лл. 717	27
Кострома	10 становъ луго- вой стороны: Осъций, Кото- горев., Андроня- ковъ, Куляга,		2518/.	03 0 6 1	и савд. А. М. Ю., п. к.	
	Соций, Ковурскій, Корзла, Минскій, Сущовъ, Плоски- нинь, Дуплеховъ.		001*/6		10962, 10964 и 10965.	77
Ржевъ	Юго-зап. по-	239	13	94,6:5,4	А. М. Ю., п. к. 833, п. 469—475.	"
Старица		385	20		А. М. Ю., п. к. 862,лл.666—673.	"

Недостаточность извъстій, съ помощью которыхъ возможно было бы достаточно освътить вопросъ о барской пашнъ во второй половинъ XVII въка, происходить отчасти вслъдствіе малаго количества хозяйственныхъ описаній, дошедшихъ до насъ отъ этого времени, а главное, вслъдствіе извъстной уже характерной черты описаній 80-хъ годовъ, которыя, въ большинствъ слу-

чаевъ, даютъ лишь общее количество пахатныхъ угодій, не различая пашню барскую и крестьянскую. Однимъ изъ очень не многиха, но темъ более ценныхъ исключений является писцовая книга Сущова и Андомскаго становъ Костромского убзда 1684—1686 гг. Въ этихъ местностяхъ писцы насчитали въ помъстьяхъ и служилыхъ вотчинахъ 741°/з четей въ полъ пашни барской при 4031⁸¹/4 четяхъ крестьянской пашни 1). Сопоставляя эти цыфры съ теми, которыя характеризують взаимное отношение врестьянской и барской пашни въ нъсколькихъ станахъ (въ томъ числъ и въ Сущовъ) того же уъзда въ 20-хъ годахъ, можно видеть, что отношение значительно измінилось въ пользу пашни врестьянской; послідняя росла гораздо скоръе, нежели пашня барская, которая, такимъ образомъ, и въ Костромскомъ увздв увеличивалась, повидимому, мало; это обстоятельство наводить на мысль, что въ этомъ увздв господствовали условія, сближающія его съ отмеченными выше стверо-восточными утадами, гдт барская пашня не была очень распространена. Малое количество барской запашки, а часто и ея полное отсутствіе очень характерны и для другихъ мъстностей, лежавшихъ на съверо-востокъ изследуемаго края: такъ, напр., въ обширной Нейской волости Галицкаго увзда, бывшей черною до 1619 г., а затыть находившейся во владыни Шереметевыхъ и виязей Одоевскихъ, барская пашня не существовала и во второй половинъ стольтія³). Такимъ образомъ, можно, кажется, признать, хотя и по намекамъ, что малое количество барской запашки было всегда явленіемъ, свойственнымъ значительной части Замосковнаго края къ съверу и востоку отъ Москвы. Такое обстоятельство сближаеть свверо-восточныя мъстности Замосковья съ сосъднимъ съвернымъ краемъ, въ которомъ барская пашня, какъ извъстно, никогда не получала большого развитія. Что касается другихъ частей Замосковья, то о нихъ можно сказать лишь очень немногое. Въ нъкоторыхъ западныхъ увздахъ, гдв въ 20-хъ годахъ замвчалось преобладаніе барской запашки, это преобладаніе, кажется, сохранялось и позднее; такъ, по крайней мере, можно думать, судя по описаніямъ Суземскаго стана Тверского утяда и нтыкоторыхъ частей увзда Зубцовскаго, относящимся въ 80-мъ го-

¹⁾ А. М. Ю., п. к. 219, дл. 1513—1517 (итоги провърены, и цыфры не совсъмъ сходны съ тъми, которыя приводятся писцами).

²) Арсеньесь, Бояринъ кн. Н. И. Одоевскій и его переписка съ галицкой вотчиной 650—1684). Чт. Об. И. и Др. Р. 1903, № 2 и отдёльно.

дамь 1). Въ первомъ изъ упомянутыхъ увздовъ относительное количество барской запашки даже, кажется, увеличилось; въ 1627 г. владвльческое хозяйство имвлось въ 15 вотчинахъ изъ 31; въ 1689 г. изъ описанныхъ писцами 19, — владвльческое хозяйство было въ 15. Насколько можно судить о столичномъ увздв, тамъ въ теченіе всего стольтія существовала довольно общирная барская запашка, отличавшаяся по отдвльнымъ подмосковнымъ чрезвычайно разнообразными размврами. Приходится сожальть, что недостатокъ сведвній не позволяеть ничего сказать о южной окраинъ Замосковья — объ увздахъ Коломенскомъ, Серпуховскомъ и т. п., и не даетъ, такимъ образомъ, возможности проследить связь хозяйственныхъ порядковъ этихъ мъстностей съ подобными же порядками Заоцкихъ и Украинныхъ увздовъ.

Обработка барской пашни велась въ изследуемомъ крав двоякимъ порядкомъ. Въ большинстве, конечно, случаевъ значительная доля въ обработке ея выпадала на долю крестьянъ даннаго поместья или вотчины. Но были случаи, когда обработка барской пашни велась исключительно трудомъ холоповъ. Уже въ 20-хъ годахъ можно встретить поместья и вотчины, въ которыхъ неть крестьянъ и где владелецъ ведеть все хозяйство съ помощью деловыхъ людей. Пашня помещикова "людские пахоты" не разъ попадается въ описании подмосковныхъ именій этого времени?). Такіе же примеры можно указать и въ другихъ уездахъ Замосковнаго края?). Хорошо известныя измененія въ исторіи тяглыхъ людей, приведшія въ

¹⁾ А.М.Ю., п. к. 469, дл. 1—65 и п. к. 151; см. также таблицы на стран. 464—487.
2) Примъры: станъ Горетовъ, пом. С. А. Маркова, д. Антонова на Сходив: "1 дв. помъщ. съ 10 чет. въ полъ пашни людскіе пахоты"; тамъ же помъстье подъячаго Страхова: 1 дв. помъщ., "живутъ дъловые люди", обрабатывающіе 2½ чети въ полъ. А.М.Ю., п. к. 685, дл. 1—284. станъ Суроживъ, пом. И.И. Пушкина, д. Скрябниа на Истриць: 1 дв. помъщиковъ съ дъловыми людьми, которые пащутъ 1 четь въ полъ на помъщика; тамъ же вотчина кн. Мещерскаго: 1 дв. вотчиненковъ "пашни вотч. людскіе пахоты" 4 чети въ полъ А.М.Ю., п. к. 685, дл. 360—450. Станъ Манатьинъ, вотчина Вельяминовыхъ и пом. Оксакова, д. Оксакова на р. Учъ: 2 дв. вотчини. съ дъловыми людьми, 4 чети въ полъ вотчининковы пашни. А.М.Ю., п. к. 685, дл. 654—828. Число примъровъ можно увеличить по желанію.

³⁾ Дмитровскій увадь, Повельскій ст. — 1 помвстье и 2 вотчины съ исключ. холопьнить трудомъ. А. М. Ю., п. к. 627. Звенигород. у. — исключит. холопій трудъ въ 2 изъ 8 жалов. вотчинъ. А. М. Ю., п. к. 638. Ростов. у., Сотем. ст. — исключ. холопій трудъ въ 4 помвстьяхъ. А. М. Ю., п. к. 838. Переяславль-Зал. у., Новосельск. ст. — исключ. холопій трудъ въ 2 помвстьяхъ. А. М. Ю., п. к. 812 и т. д.

половинѣ XVII столѣтія въ окончательному установленію врѣпостного права и вызвавшія затѣмъ извѣстнаго рода обмѣнъ между врестьянскимъ и холопскимъ населеніемъ вмѣстѣ съ общимъ ростомъ послѣдняго, не могли остаться безъ вліянія и на порядокъ обработки барской пашни: исключительно колопскій трудъ въ барскомъ хозяйствѣ, существовавшій и ранѣе, теперь, насколько можно судить по отрывочныхъ описаніямъ 80-хъ годовъ, получаеть нѣкоторое развитіе и является, повидимому, болѣе распространеннымъ, чѣмъ въ первую половину вѣка: такъ, напр., впервые встрѣчаются подобныя хозяйства въ Гороховецкомъ¹) и Коломенскомъ уѣздахъ²). Въ Повельскомъ станѣ Дмитровскаго у. вмѣсто 3 имѣній съ исключительно холопскимъ трудомъ ихъ уже 9³); въ Сотемскомъ стану Ростовскаго уѣзда—6 вмѣсто 4³); въ станѣ Суземскомъ Тверского уѣзда—13 вмѣсто 8⁵).

Перехожу въ пашнъ, пахавшейся на владъльцевъ въ обширныхъ владеніяхъ русскаго духовенства. XVI столетіе, эпоха усиленнаго роста монастырскаго землевладенія, была также временемъ значительнаго развитія монастырскаго хозяйства въ Замосковныхъ убздахъ, выразившагося, между прочимъ, и въ увеличени монастырской запашки; то же явление замвчалось и въ вотчинахъ владычныхъ). Для XVII столетія, после разоренія смутнаго времени, следуеть, кажется, признать, что владъльческая пашня вводится вновь почти повсюду, гдв она существовала ранве. Краснорвчивымъ примвромъ могуть служить вотчины Троицеаго монастыря не разъ упоминавшіяся въ настоящей работв т): почти вездв, гдв пашня монастырская существовала въ 1591-94 гг., она вновь находится въ концъ 1620-хъ годовъ. Можно привести другіе примеры, показывающіе, что монастырская пашня была обычнымь явленіемь въ первой четверти XVII в. Въ Городскомъ станъ Звенигородскаго у., гдъ около 1560 г. было уже довольно много монастырской пашни⁸), по книгамъ 20-хъ годовъ она вновь значится почти во всехъ

32

¹⁾ Купленская волость А. М. Ю., п. к. 116.

²⁾ Ст. б. Микулинъ. А. М. Ю., п. к. 207.

³⁾ A. M. Ю., п. к. 627 н 127.

⁴⁾ А. М. Ю., п. к. 838 и 839.

⁵⁾ А.М.Ю., п. к., 873, лл. 7—81 н 469, лл. 1—65.

⁶⁾ Рожков, Сельское ховяйство, стран. 131—137.

⁷⁾ См. таблицы, стран. 214—226.

^{*)} HECH. RH. M. F. I, 1, 660-730.

монастырскихъ владѣніяхъ этого стана¹). Въ Новосельскомъ стану Переяславскаго уѣзда, гдѣ было въ 20-хъ годахъ 5 монастырскихъ вотчинъ, въ трехъ существовала монастырская пашня²). Въ сильно запустошенномъ Старицкомъ уѣздѣ писцы въ концѣ 20-хъ годовъ насчитали уже около 300 четей въ полѣ монастырской пашни²).

Лальнейшая исторія монастырской и владычной пашни въ изследуемой местности представляеть очень много разнообразія. Абсолютные разміры монастырской пашни, такъ же какъ и размеры барской запашки въ светскихъ именіяхъ, представляють большія колебанія. Сравненіе относительных вразм'вровъ этой пашни и крестьянской въ 20-хъ и 80-хъ годахъ наводить на такія мысли. Въ отдельных случаяхъ монастырская пашня, находимая недостаточною, увеличивается противъ прежнихъ размёровъ: такъ было, напр., въ патріаршемъ домовомъ Боголюбов'в монастыр'в подъ Владимиромъ, гдв, вследствие того, что "крестьяне на монастырь пашни пашуть малое число, не противъ другихъ домовыхъ монастырей", пашня на монастырь была при патріарх в Іоаким в увеличена до 4 десятинъ въ пол в на выть 1). Въ другихъ и довольно многочисленныхъ случаяхъ пашня монастырская растеть болье или менье правильно, не слишкомъ отставая отъ пашни крестьянской и не слишкомъ, въ то же время, опережая ее. Въ селахъ Тушинъ и Спасскомъ--- вотчинахъ Троицкаго монастыря Горетова стана Московскаго увзда, въ 1624-25 гг. было 50 четей въ поль пашни монастырской и 106 — крестьянской (33:67); въ 1684—85 гг. тамъ было 137,5 четей первой и 188 — второй (42,1:57,9) ⁵). Въ станъ Радонежскомъ, въ ближайшихъ окрестностяхъ монастыря, количество монастырской и крестьянской нашни съ навздомъ въ тв же сроки выражалось следующими цыфрами: 216 чет. и 880 чет. (20:80) и 3266 и 4336 четей (43:57) ⁶). Въ селъ Ольявидовъ Дмитровскаго увзда, принадлежавшемъ тому же монастырю, въ 1627 г. было 65 чет. въ полъ монастырской пашни и 33 чети крестьянской (66,4:33,6), а въ 1685-262 и $85 (75,5:24,5)^7$).

¹⁾ А. М. Ю., п. к. 638.

²⁾ А. М. Ю., п. к. 812, лл. 177—203.

³⁾ А. М. Ю., п. к. 862.

⁴⁾ А. М. Ю. Г. К. Э. по Владимиру, № 360/2137.

⁵⁾ А. М. Ю., п. к. 260, дл. 2—39 и 270, дл. 582—591.

⁶⁾ А. М. Ю., п. к. 260, дл. 1—170 и 275, дл. 14—80.

⁷⁾ А. М. Ю., п. к. 627, дл. 88—107 и 127, дл. 358—405.

Въ томъ же увздв, въ вотчинъ Медвъдевой пустыни, въ 1627 г. было 24 чети въ полъ пашни монастырской и 95 — врестыянской (20:80); въ 1685-95 и 509 (15,7:84,3)¹). Въ вотчинъ Іосифова Волоколамскаго монастыря, сель Фаустовой Горь Зубцовскаго у., тв же отношенія выражались следующими цыфрами: въ 1629 г. — $7^{5}/8$ и 3/8 четей (95,3:3,7), въ 1685 г. — 70 и 71 четь $(50:50)^2$). Въ другихъ случаяхъ замъчается упадокъ монастырской пашни сравнительно съ пашней крестьянской. Въ 20-хъ годахъ по Сущевскому стану Костромского увяда писцы насчитали 84 1/2 чети пашни монастырской и 1024 1/2 пашни жрестьянской (7,6:9,24); въ 1684—86 гг. на 1406 четей въ полъ пашни крестьянской приходилось всего 99 четей пашни монастырской (6,6:93,4)3); въ вотчинахъ Тверского Желтикова монастыря, расположенных въ Суземскомъ станъ Тверского увзда, въ 1627 г. числилось 65 четей въ полѣ пашни монастырской и 7 четей пашни крестьянской. Въ 1684 — 86 гг. монастырской пашни оставалось 20 четей въ полъ, а крестьянская возросла до 354). На ряду съ монастырскими вотчинами, гдв въ течение всего XVII въка существуетъ владъльческая запашка, можно встрътить и такія, въ которыхъ такая запашка не заводится во всеразсматриваемое время. Такъ обстояло, напр., дъло въ вотчинъ : Новоспасскаго монастыря, с. Градницахъ Бъжецкаго у., въ вотчинъ Чудова монастыря, селъ Васильевскомъ-Борисовъ Дмитровскаго увзда, въ вотчинъ Клинскаго Успенскаго монастыря, дер. Прасоловъ Клинскаго у., въ вотчинъ Троицкаго монастыря селъ Козьмодемьянскомъ на Колокшъ, Юрьевопольскаго у., и т. д. 5) Въ колонизуемыхъ вновь монастырями земляхъ не всегда заводилось монастырское хозяйство; въ некоторыхъ случаяхъ хозяйство такихъ вотчинъ все время оставалось крестьянскимъ. Примеромъ сказаннаго можеть служить д. Михали, построенная Пафнутьевымъ Боровскимъ монастыремъ на вотчинныхъ пустошахъ Зубцовскаго увзда 5).

Резюмируя сказанное, можно притти къ заключенію, что монастырская пашня и ея размеры, сравнительно съ пашней крестьянской, вовсе не развиваются въ XVII столетіи въ какуюнибудь одну определенную сторону. Разнообразіе, при которомъ

32*

¹⁾ А. М. Ю., п. к. 627, лл. 108—140 и 127, лл. 414—453.

²⁾ А. М. Ю., п. к. 150, лл. 52—55 и 151, лл. 89—95.

³⁾ А. М. Ю., п. к. 219, лл. 1512—1513.

⁴⁾ А. М. Ю., п. к. 873, дл. 27—81 и 469, дл. 1—65.

⁵) См. табл. стран. 464—487.

нельзя нарисовать общей картины — воть черта, свойственная монастырской и владычной пашнё въ XVII столетіи. Если и возможно отметить что-либо, какъ общее правило, такъ это отсутствіе общаго роста владёльческой пашни въ вотчинахъдуховенства. Въ XVII веке сталь останавливаться рость монастырскаго землевладёнія; съ этимъ вместе перестало, повидимому, деятельно расширяться и монастырское хозяйство.

О порядкъ обработки монастырской и владычной пашни можно сказать то же, что выше было сказано о барской запашкъ въ помъстьяхъ и служилыхъ вотчинахъ. Наибольшую ея часть пахали крестьяне даннаго села или деревни, или же, крестьяне собирались "сгономъ" со всъхъ селеній извъстной вотчины для обработки пашни монастырской, сосредоточенной при одномъ какомъ-нибудь селеніи¹). Пашня монастырская вблизи самаго монастыря обрабатывалась, въ значительной мере, монастырскими дътенышами, соотвътствовавшими холопамъ свътскихъ людей. Однако, монастырскія хозяйства съ исключительно холопскимъ трудомъ встрачались, можно думать, скорве, какъ исключенія. Повидимому, такимъ было, въ 80-хъ годахъ, хозяйство Николо-Ивсношскаго монастыря въ Повельскомъ станв Динтровскаго увзда. Вмъсто 14 дворовъ крестьянъ и 9 дворовъ бобылей, бывшихъ тамъ въ 1620-хъ годахъ, въ конце века были только дворы монастырской челяди²); впрочемъ, возможно, что и здёсь часть монастырской пашни, доходившей до 196 четей въ полъ, пахалась крестьянами другихъ вотчинъ монастыря, не находившихся въ Повельскомъ станв^а).

Есть еще одинъ вопросъ, стоящій въ близкой связи съ только что разсмотрѣнными. Мы видѣли, что въ обработкѣ барской пашни всякаго рода принимали участіе холопы. Но имѣла ли эта категорія населенія свое собственное хозяйство? Пахали ли холопы свою собственную пашню? Этотъ вопросъ относится къ дѣловымъ и задворнымъ людямъ свѣтскихъ владѣльцевъ и къ монастырскимъ служебникамъ и дѣтенышамъ въ вотчинахъ духовенства. Положеніе монастырскихъ слугъ ставило послѣднихъ въ болѣе привилегированныя условія, которыя не даютъ

Digitized by Google

¹⁾ Напр., "да отхожей пашни на Осовъ дугу по р. по Клязьмъ, а пашутъ тое вемлю на монастырь крестьяне сгономъ села Крутца съ деревнями. Инсц. км. М. Г. I, 1, стран. 797 (Троиц. вотчина Влад. у. Богаевской волости).

А. М. Ю., п. к. 127, дл. 453 и саёд.; см. также табл., стран. 464—467.

²) Подробиће о порядке обработки монаст. пашни см. Дъяконова, Очерки по мст. тяглаго населенія, стран. 307—310.

права ставить ихъ на одинъ уровень съ холопами. Запашка холоповъ существовала несомивнио. Ясные следы ея находимъ въ большихъ вотчинахъ 1). Холопы могли имъть свою пашню и у мелвихъ землевладельцевъ. Относительно монастырскихъ детенышей можно считать вполив доказаннымъ, что "страда на монастырской пашив — главная профессія двтенышей, и что собственной запашки у нихъ не было 4 2). Что касается монастырскихъ служебниковъ, — преимущественно несвободныхъ монастырскихъ ремесленниковъ, которые, въ вознаграждение за свою работу, получали отъ монастыря определенное содержание, то это содержание имъ часто производилось въ виде нахатныхъ участжовъ съ правомъ ихъ эксплоатаціи; "пашня, что пашуть на себя монастырскіе служебники за годовое жалованье", иногда встръчается въ XVI и XVII стольтіи³). Это — единственный видъ холопской запашки въ монастырскихъ вотчинахъ, какой мив удалось встретить; видимо, самостоятельное хозяйство монастырскихъ холоповъ было довольно редкимъ явленіемъ въ разсматриваемую эпоху.

Изъ всёхъ разрядовъ пахатныхъ угодій, пашня тяглаго населенія представляеть наибольшій интересъ. Это понятно, потому что здёсь приходится имёть дёло съ главнымъ занятіемъ нодавляющаго по своей численности общественнаго класса, который хотя и не имёлъ никакого активнаго значенія въ политическомъ строё 'Московскаго царства, но на самомъ дёлё своими выносливыми плечами поддерживалъ этотъ строй.

Въ XVII въкъ пахали не одни крестьяне, пахали и бобыли. Но послъдніе имъли свою запашку не вездъ и не всегда; кромъ того, сами писцы не всегда оговаривають существованіе или же отсутствіе бобыльской пашни. Въ помъщенныхъ ниже данныхъ, характеризующихъ размъры тяглой пашни, я принималь во вниманіе опредъленіе писцовъ, называющихъ эту пашню, въ огромномъ большинствъ случаевъ, "крестьянской", въ нъкоторыхъ случаяхъ "крестьянской и бобыльской". Сообразно этому, въ вычисленіяхъ размъровъ пашни на дворъ и на душу, я принималь во вниманіе число однихъ крестьянскихъ дворовъ или же число крестьянскихъ и бобыльскихъ дворовъ вмъстъ.

Примъры холопской пашин въ Суздальской вотчинъ ки. Хованскаго. А. М. Ю., к. 11218, дл. 347, 350 См. выше, стран. 425.

²⁾ Дыяконовъ, тамъ же, стран. 296.

³⁾ Примъры А. М. Ю., п. к. 812, л. 190 и слъд. (Переяслав. у. 1620-е года); Писд. кв. М. Г. I, 1 и 2, книги Троид. вотчинъ 1592—94 гг.

Однако, имъя въ виду хорошо извъстный недостатокъ точности въ терминологіи писцовъ, возможно, дъйствуя такимъ образомъ, впасть въ погръшности, которыя не всегда удается предвидъть заранъе. Сдълавъ эту оговорку, перехожу въ разсмотрънію поставленнаго вопроса.

Понятіе о приблизительныхъ первоначальныхъ размърахъ крестьянской пашни можно считать болве или менве установленнымъ въ нашей литературъ. Первоначально, т.-е. до XVI в., въ съверо-восточной Руси, размъры крестьянской пашни, при однолошадномъ хозяйствъ, назывались обжей, одновольцемъ, вытью 1). Последній терминь удержался до конца изучаемаго періода для обозначенія тяглаго участка въ дворцовыхъ, патріаршихъ и крупныхъ монастырскихъ вотчинахъ; размеры такого участка, смотря по качеству земли и другимъ условіямъ, колебались въ XVI и XVII столетіи между 10 и 15 "четями въ поле, а въ дву потомужъ". Уже въ XVI столетіи представленіе о выти, съ одной стороны, и о среднемъ пахатномъ участив крестьянскаго двора, съ другой, расходятся; последній почти всегда менъе первой. Такое положение вещей, достаточно выясненное въ спеціальномъ изследованіи о хозяйстве XVI века²), можеть быть еще подтверждено ссылкой на описанія вотчинъ Троицкаго монастыря 1592-1594 гг.: почти вездів, гдів приводятся извъстія о вытномъ тягать, оказывается, что размеры крестьянской пашни менъе одной выти. Въ Тронцкихъ вотчинахъ Звенигородскаго убзда, насчитывавшихъ 110 дворовъ крестьянъ, не было ни одного, сидъвшаго на цълой выти; изъ числа 919 крестьянскихъ дворовъ Тронцкихъ вотчинъ Дмитровскаго убада, только у двухъ запашка равнялась выти: обычными размёрами были полъ, треть, четь, полтрети и полчети выти³). Такимъ образомъ, исторія крестьянской пашни начинается съ факта, указывающаго на ея постепенное сокращение. Это сокращние

Digitized by Google

¹⁾ Первоначальное значеніе слова "выть" — доля, участокъ: "въ этомъ смыслѣ — части, доли — слово "выть" употребляется очень часто. Это, конечно, первоначальный смыслъ слова". Серпъевичъ, Древности Русскаго права, III, стр. 354. Сближеніе однокольца съ вытью сдѣлано П. Н. Милюковымъ въ спорныхъ вопросахъ фин. ист. М. Г., стран. 43, и за нимъ М. А. Дъяконовымъ въ его рецензів на эту работу (Ж. М. Н. П. 1893, іюль, стран. 210). Первоначальное сходство выти съ обжею установлено Н. А. Рожковымъ (Сельское хоз. Моск. Руси, стран. 145), который впервые также опредѣленно формулировалъ митніе о томъ, что выть является "нормой пашни для достаточнаго крестьянскаго двора".

²⁾ Рожскоеъ, Сельское хозяйство, стран. 146-153.

Писц. книги М. Г., I, I, стран. 683—690; 731—786.

остается самымъ характернымъ для нея явленіемъ вплоть до конца XVI стольтія: "параллельно регрессу въ системь земледьлія шло и сокращеніе крестьянской запашки на дворъ, т.-е. крестьянинъ центральной Руси двлался маломощнымъ въ козяйственномъ отношеніи, сильно разорялся 1. Таковъ итогъ предшествующей эпохи. Сравненіе конкретныхъ примфровъ, заимствованныхъ изъ этого времени, съ данными XVII въка, поможетъ оріентироваться въ исторіи крестьянской пашни за интересующій насъ періодъ времени. Следующая таблица даетъ понятіе о размерахъ крестьянской пашни въ некоторыхъ дворцовыхъ вотчинахъ Замосковнаго края (см. табл. стран. 504).

Въ общемъ, принимая во вниманіе даже относящіяся къ первой половинъ стольтія извъстія о сель Яковлевскомъ-Гаряхъ и Кимрской волости, подворная запашка колеблется между 7,8 и 0,7 десятинами на дворъ, составляя въ среднемъ 3,3 десятины; средняя запашка на душу мужского пола составляеть 1,67 десятины в. Примъры, которые можно найти въ спеціальной литературъ для характеристики крестьянской запашки въ дворцовыхъ селахъ XVI въка, показывають, что подворная запашка скоръе увеличилась за XVI въкъ, нежели уменьшилась: въ XVI въкъ размъры этой запашки колеблются между 3,55 и 1,1 десятины на дворъ; что же касается пашни, приходящейся на душу мужского пола, то ея размъры довольно близко подходять къ только что приведеннымъ: наибольшее количество — 3,5 десятины в).





¹⁾ Ромскоев, Сельское хозяйство, стран. 146.

Изъ перечия дворцовыхъ земель, розданныхъ въ вотчины между 1682 и 1700 гг., помѣщеннаго въ главъ V, видно, что роздано всего 16120 дворовъ крестьянскихъ н бобыльскихъ и 111473 чети въ подё пахатной земли; такимъ обравомъ, на каждый дворъ приходится всего 20,7 четей или 10,35 десятинъ въ трехъ поляхъ. Такая высокая цыфра могла получиться вслёдствіе того, что въ перечив дается не пашия наханая, а, въроятно, все количество земли, годной къ обработкъ, т.-е. пашия паханая и перелогь. Въ 80-хъ годахъ XIX столетія на каждый дворъ местности, лежащей къ сверо-востоку отъ Москвы и ограниченной паралделью и меридіаномъ, проходящими черевъ этотъ городъ, т.-е. въ мъстности, обнимающей большую часть древняго Замосковья, приходилось въ среднемъ 13,6 десятивъ всей земли на каждый крестьянскій дворъ. Принимая во вниманіе, что пахатная вемля занимаеть, въ среднемъ, 53,7% всей крестьянской земли въ 50 губерніяхъ Европейской Россін, находимъ среднюю приблизительную цыфру подворной пашни въ 7,3 десятины. При наличности въ 3,15 душъ муж. пола въ крестьянскомъ дворъ получаемъ среднюю подушную пашню въ 2,3 дес. Формунатовъ, Сельскохозяйственная статистика. (М. 1893), стран. 73, 106, 153.

э) Рожкосо, Сельское хозайство, стран. 147—148: для удобства, размёры пашин, выраженные тамъ въ четяхъ, переведены мною въ десятины.

Увадъ.	Годъ.	Мѣствость.	Крестьян. пашня.	Чиско дворовъ.	число душъ иуж. полф.	Пашви на 1 дворъ.	Пашни на 1 душу мужен. пола.	Источникъ.
Ростовскій	1629	с. Яковлевское- Гари съ дер.	десят. 184	104	108	1,8		A. M. 10., n. s. 841, et. 118—183.
Кашинскій	1635	Кимрская вол.	1206	153	500	7,8	2,4	A. M. Ю., 173a, III. 1648—1706.
Бълозерскій.	1675/6	Мунтская вол.	219	4 8	148	4,5	1,5	А.М.Им. Дв.,оп. 38/648, д. 30.
Можайскій	1677/82	с. Клушино съ деревнями.	1236	157	658	7,8	1,8	А.М.Им. Дв., оп. 38/648, д. 41.
Переяславск.	1675		1806	252	954	7,1	1,9	А.М. Им. Дв., оп. 38/648, д. 29.
,	_		1137	202	752	5,6	1,5	А.М.Им.Дв.,оп. 38/648, д. 31.
×	_	с. Рождествен- ское съ деревн.	1326	174	640	7,5	2,07	А.М.Им.Дв.,оп. 38/648, д. 32.
Попехонскій	1673/7	Всесвятская во-	428	366	1064	1,2	0,4	А. М. Ю., п. к. 1066.
,	_	Борковская во-	291	265	812	1,1	0,3	A.M. W., 1066, 11. 2-378.
77	_	Красносельская волость.	1503/4	148	364	1	0,4	A.M. Ю., 1066, 11. 2—378.
79	-	Ягорбская вол.	3521/4			1,25	0,4	A. M. IO., 1066, II. 2—378.
,	_	Арбужевская "	4562/3	196	618	2,3	0,7	A. M. Ю., 1066, 11. 2—378.
,	_	Щекинская "	427	233		1,8	0,7	A. M. Ю., 1066, 11. 2—378.
, *	_	Матконская и Веретейская во-	299	130	421	2,3	0,7	A. M. IO., 1066, 11. 2—378.
n	_	дость. Керженская во- дость.	45²/s	25	70	1,8	0,6	A. M. IO., 1066, III. 2-378.
,	-	Шелшеданская и Кештонск. вол.	1994	708	2132	3,8	0,9	A. M. IO., 1066, JR. 2—378.
Тверской	1677/8	с. Погорълецъ съ деревнями.	34	32	48	1,1	0,7	А. М. Ю., п. к. 970, 11—12.
n	_	Никольскій Ла- доженскій пог.	491/2	38	32	1,3	1,5	A. M. IO., II. E. 970, II. 25.
n	_	съ деревн. с. Городня съ деревнями.	282	39	71	7,2	4	А. М. Ю., п. ж. 970, л. 48.
n	-	с. Тургиново съ деревнями.	211	296	611	0,7	0,3	970, д. 48. А. М. Ю., п. ж. 970, д. 81.
Углицкій	or.1680		1020	149	645	7	1,6	А. М. Ин. Дв.,оп. 38/648, д. 24.

Имъющіеся въ нашемъ распоряженіи примъры количества крестьянской пашни въ черныхъ волостяхъ въ XVI въкъ показываютъ, что эта запашка, была сравнительно, довольно значительна, доходя во Владимирскомъ уъздъ до 13,1 четей въ трехъ поляхъ на дворъ и не спускаясь ниже 8,2 четей. Для сравненія не безынтересно привести данныя за изслъдуемую эпоку, хотя эти данныя относятся уже не къ чернымъ волостямъ ближайшихъ къ столицъ уъздовъ давно исчезнувшимъ, а къ инымъ, болъе отдаленнымъ мъстностямъ, гдъ черное землевладъніе еще сохранялось въ первой половинъ XVII въка.

Увздъ.	Годъ.	Мѣстность.	Крестьян. пашня.	Число дворовъ.	Число душъ куж. пола.	Пашни на 1 дворъ.	Пашин ва 1 Ауму кужсв. полв.	Источникъ.
Галицкій	1614	7 волостей Сольгалицкой осады: Усольское - Окологородье, жнино, холиъ Шарьевъ, Корцево-Раменье, Солдовская Спаская, Лосево-Ра-	12537	1045	1057 ¹		11,9	А. М. Ю., п. к. 453.
79	1616	менье. 4 Ветлужскихъ черныхъ стана: Воскресенскій, Воздвиженскій, Богородицкій и	4338	677	677	6,4	6,4	А. М. Ю., и. к. 345.
39	1617	Тронцкій. 8 черныхъ во- мостей порр. Ун- жів в Ветлугів: Понизовская, Нейская, Усть- Нейская, Сом- тоновская, Котви- шевская, Котви- шевская, Мерз- мая слободка, Ланшанская.	11469	1135	1158	10,1		А. М. Ю., п. к. 499, пл. 1—183.
,	1617	Судайской оса- ды Вохтонская	525	78	62	6,7		А. М. Ю., п. к. 499, п. 184—201.
Старорусск.	1627	волость. Сумерская вол.	1005	397	828	2,5	1,2	А. М. Ю., п. к. 754, лл. 77—82.

¹⁾ Почти совпадающія цыфры дворовь ім населенія наводять на мысль, что адісь примінялся еще старинный способь занесенія въ книги только домохозяєвь; если такъ, то интересъ представляєть только количество подворной пашни.

Оказывается, что наибольшіе разміры подворной и подушной запашки въ Сольгалицкихъ волостяхъ довольно близко подходять къ наибольшимъ размірамъ второй половины XVI віка; но низшая норма, сравнительно съ предшествующимъ временемъ, значительно упала, понизившись съ 8,2 до 6,4 четей на дворъ въ трехъ поляхъ въ Ветлужскихъ станахъ и до 2,5 четей въ Сумерской волости.

Впрочемъ, при оцѣнкѣ размѣровъ пашни крестьянской въ черныхъ волостяхъ въ первыя десятилѣтія XVII вѣка не слѣдуеть забывать общихъ политическихъ и экономическихъ условій того времени: въ частности, несомнѣнные слѣды еще незабытой смуты должна была хранить въ 20-хъ годахъ Сумерская волость, расположенная въ Новгородскомъ краѣ, въ ближайшемъ сосѣдствѣ съ самымъ западнымъ изъ Замосковныхъ уѣздовъ — Ржевскимъ.

О размѣрахъ крестьянской пашни въ служилыхъ земляхъ и земляхъ духовенства могутъ дать представление слѣдующие примѣры (см. табл. стран. 507—509):

Просматривая приведенную таблицу, легко замътить, прежде всего, большое разнообразіе и большія колебанія цыфръ, выражающихъ размъры крестьянской запашки. Подворная запашка Троицкихъ вотчинъ Коломенскаго у. и патріаршихъ вотчинъ Владимирскаго утада доходить до 43 и 47 четей въ 3 поляхъ, а пашня на душу м. пола — до 33,4 и 25,6 четей, между темъ какъ всъ данныя, почерпнутыя изъ описаній западныхъ ўвздовъ Замосковья, поражають своей малой величиной. Большими колебаніями отличаются и размеры крестьянской пашни въ служилыхъ земляхъ, а также въ крупныхъ всеувадныхъ итогахъ, которые, хотя и не совсемъ достоверны по свойственной встить писцовымъ книгамъ неточности, однако, представляють интересъ, такъ какъ касаются очень значительныхъ площадей земли. Въ среднемъ, на дворъ приходится 12 четей, т.-е. 6 десятинъ въ 3 поляхъ, а на душу м. пола — 5,5 чет. = 2,75 дес. Распредъление приведенныхъ цыфръ по географическому положенію тёхъ м'ёстностей, къ которымъ он'ё относятся, даетъ возможность наблюдать въ некоторыхъ случанхъ соответствіе между величиной крестьянской запашки и степенью опустошенія данной мъстности въ смутное время: подтвержденіемъ этой мысли можеть служить только что сдёланное сопоставление между патріаршими вотчинами Владимирскаго увзда и Троицкими вотчинами увздовъ западныхъ.

							.	
Увадъ.	Годъ.	Мѣстность.	Крестьян.	Число дворовъ.	Число душъ муж. пола.	Пашни на 1 дворъ.	Памин на 1 дущу мужев. пола.	Источены.
			3% qer.			въ тре	Th HOX.	
Романовскій	1616	Татарскія слу- жилыя земли.		667	67 3	2	2	А. М. Ю., п. к. 375.
Московскій.	1624/5	Манат. ст. с. Со- бакино князя	270	12	3	22,5	?	А. М. Ю., п. к. 685.
79	n	Ю. Я. Судемева. Манат. ст. с. То- порково кн. И.Б. Черкасскаго.	65	7	7	9,4	9,4	А. М.Ю., п. к. 685.
Ростовскій	1629/81		288 .	288 189 307		1,4	0,9	А. М. Ю., п. к. 838.
Шуйскій	1629	с. Фатьяново, пом. Шалимова.	60	. 2	5	30	12	А. М. Ю., п. к. 11329.
Боровскій	1614	Вотч. Троицка- го монастыря всего у.	9	. 3	3	3	3	А. М. Ю., п. к. 258.
Суздальскій.	1616	Вотч. Тронцка- го мон. Старод., Ряп. и Ополь- скій стана.	289	154	155	1,8	1,8	А. М. Ю., п. в. 11320.
Ярославскій	1616 ⁻	Вотч. Троицка- го монастыря.	821/2	. 43	43	1,9	1,9	А. М. Ю., п. в. 549.
Московскій .	1624	Патр. вот. Го- рет. ст. с. Са-	21	3	3	7	7	А. М. Ю., н. к. 685.
•	_	бурово. Новодъв. м. Го- рет. ст. с. Ко- зино.	7 5	17	17	4,4	4,4	А. М. Ю., п. к. 685.
B	- '	Вознесен. мон. Горет. ст.с. Еремивево.	24	. 3	3	8	8	А. М. Ю., п. к. 685.
	-	мвево. Чудова м.Сурож. ст. с. Луж- ники.	54 .	10	.?	5,4	?	А. М. Ю., п. к. 685.
Звенигород	1624/28	Вотчин. Троиц.	4 ¹ /8	14	. 14	0,35	0,35	А. М. Ю., п. в. 638.
Рузскій	16 24 /26		3 ⁸ /8	14	. 14	0,2	0,2	А. М. Ю., п. к. 845.
Старицкій	·	Тоже	3³/ ⊾			0,3	0,1	A. M. TO , n. R. 862.
Тверской	1627	Архісп. Тверск. Захож. ст. с. Ст. Погость.	90	12	?	7,5	?	А. М. Ю., п. к. 871, л. 193.
							l .	

_		·						
Уёздъ.	Годъ.	Мѣстность.	Крестьян.	число	Число душъ муж. поля-	Пашни на 1 дворъ.	Пашен на 1 дущу мужек. полв.	Источникъ.
		1	BS 407.		1	въ тре	E 110A.	1
Тверской	1627	Вотч. Тр. мон. (вет. Шостка и Кавь).	261	14	?	18,5	?	А. М. Ю., п. в. 874.
,	-	Вотч. Тр. мон. (Микулинъ ст).	81	38	5.	2,1	?	А. М Ю., п. к. 875.
Коломенскій	1627/8	Вотч. Тр. мон. (с. Сабурово).	705	17	29	41,5	24,3	А. М. Ю., п. к. 202.
) -	Вотч. Тр. мон. (с. Кишкино).	435	10	13	43,5	33,4	А. М. Ю., п. к. 202.
Муромскій	1628/9	Вотч. Тр. мон. (всего у.).	3984	196			7,2	А. М. Ю., п. к. 284.
Переяслав	1628/9	Вотч. Тр. мон. (всего у.).	2394	233	384	10,2	6,2	А. М. Ю., п. в. 812, 813.
Верейскій	1628/9	Вотч. Тр. мон. (всего у.).	5	14		0,35		А. М. Ю., п. к. 1063.
Пошехонск.	1629	Вотч. Тр. мон. (пог.Подъяблон- ный).		16	31	0,5	0,25	А. М. Ю., п. в. 606.
Ростовскій	1629	Вотч. Тр. мон. (всего у.).	105	215	322	0,5	0,3	А. М. Ю., п. к. 843.
Угдицкій	1629/30		847	111	132	7,6	6,4	Угл. п. кн. Врем. Дем. л. т. 41—46.
Костромской	1630	То же.	156	102		-,-	0,9	А. М. Ю., п. к. 209, 210.
Владимирск.	ок. 1640	То же.	5360	209		25,6	15	А. М. Ю., п. к. 12608—10.
n	-	Патр. вотч. Се- нежскаго у.	}			43,7	19,4	А. М. Ю., п. к. 12608.
*	. –	Патр. вотч. Ба- глачевская вол., Клеков. стана.	5880	125	229	47,5	25,6	A. M. Ю., п. к. 12608.
Звенигород.	1624/28	Весь увадъ (итоги писцовъ).	72	290	421	0,25	0,17	А. М. Ю., п. к. 638.
Волоколам.	1625/6	То же.	201	60	100	3,3	2	А. М. Ю., п. к. 613.
Тверской	1500	То же.	9744	564		18,2	?	А. М. Ю., п. к. 871—876.
Верейскій		То же.		112		0,1		А. М. Ю., п. к. 606.
Устюженскій	1628/9	То же.	4080	412		9,9	5,1	А. М. Ю., п. ж. 901.
Углицкій	1628/9	То же.	11562	1286	1921	9	6 .	Угл. п.к.Вр.Дем. Лиц. т. 41—46.

Уѣздъ.	Годъ.	Мъстность и селеніе.	Крестьян.	Число дворовъ.	Число душъ муж. полв.	Пашни на 1 дворъ.	Папин на 1 душу мужск. пола.	Источникъ.
Переяславск.	1628/9	Новосельскій у . (общій провівр.	942	58	143	въ тре 16,2	6,5	А. М. Ю., п. к. 812.
Шуйскій	1629	итогъ). Весь увздъ (ито- ги писцовъ).	18012	994	1643	18,1	10,9	А.М.Ю., п. к. 11329.
Новоторжск.	1629/30		2172	120	28 8	18,1	7,5	A. M. Ю., u. k. 801.
Дмитровскій	1627/28	То же.	8385	894	2015	9,3	4,1	А. М. Ю., п. к. 877.
Костронской	1627/30	10 становъ луговой стороны (ит. писц.) Осецкій, Сущов., Корзла, Минскій, Козурскій, Андронниковъ, Дуплеховъ, Плоскининъ.		2344	?	0,4	?	А. М, Ю., п. к. 10992, 64, 65.
Переяславск.	1646	Земли, вновь на- селенныя со времени письма. 20-хъ годовъ (итогъ писц.).	2230	143	43 9	15,5	4	А. М. Ю., п. к. 815.

Нъсколько иную картину представляетъ крестьянская запашка въ 80-хъ годахъ XVII стольтія (см. табл. стран. 510).

Въ среднемъ, здъсь получается 18,6 чети или 9,3 дес. въ трехъ поляхъ на дворъ и 5,9, т.-е. 2,95 дес. на душу муж. пола, т.-е. подворная пашня увеличилась въ 1½ раза; подушная осталась почти безъ измъненій.

Сравненіе однихъ и тѣхъ же имѣній въ два разныхъ момента XVII вѣка можетъ дать еще болѣе наглядный матеріалъ для выводовъ (см. табл. стран. 511, 512):

Внимательный просмотръ последней таблицы еще разъ убеждаеть въ томъ, что подворная запашка неуклонно возрастаеть въ XVII столетіи: въ среднемъ, въ помещенныхъ здесь именіяхъ эта запашка поднялась съ 12,2 до 14,1 четей или съ 6,1 до 7 десятинъ въ трехъ поляхъ на каждый дворъ; что же касается пашни, приходящейся на душу муж. пола, то она не только не удерживается на прежнемъ уровне, но испытываетъ

Увздъ.	Годъ.	Мъстность п селеніе.	Крестьян.	Число дворовъ.	Число душъ муж. пола	Пашни на 1 дворъ.	Пашин на 1 душу мужек. подм.	Источникъ.
Костромской	1684/86	Сущов. ст., по- мъстныя земли	7939	170	619	въ тре 46,6	хъ пол. 12,8	А. М. Ю., п. к. 218, 219.
39	1684/86	Сущов. ст., зем- ли служилыхъ вотчинъ.	415 5	252	837	16,5	5	А. М. Ю., п. в. 218, 219.
Московскій.	1685	Пом. стольника Нелединскаго,д. Мартемьянова.	8	2	11	12	2,1	А. М. Ю., п. к. 275.
Ростовскій	1685	Пом. стольника А.А. Коробьина, с. Кузминицыно.	241	11	54	22	4,4	A. M. Ю., п. к. 839.
Костромской	1684/86	The state of the s	4 220	228	523	18,4	8	А. М. Ю., п. к. 218, 219.
Московскій.	1685	Вотч. СпЯро- сдав. мон. с-цо Юрдово.	42	5	18	8,4	2,4	А. М. Ю., п. к. 283.
Тверской	1685	Вотч. Гоямин- скаго мон. с. Даниловское.	60	15	60	4	1	А. М. Ю., п. к. 469.
Юрьевецъ-				1				
Повольскій	1685	Вотч. земли До- роееевой пусты- ни.	704	70	320	10	2,2	А. М. Ю., п. к. 536.
Юрьевецъ-						·		
Повольскій	1685	Вотч. земли Ни- коло-Шартомск. монаст.	444	29	.9 8	15,3	4,5	А. М. Ю., п. к. 536.
Юрьевъ Пол.	1685	Вотч. Троицка- го мон. с. Ки- ноболъ.	712	75	222	42,4	10,1	А. М. Ю., п. к. 917.
77	1685	Вотч. Архангел. мон. въ Юрьевъ сс. Кузминское и Даниловское.	2250	53	619	46,6	12,8	А. М. Ю., п. к. 917.

Увадъ.	Годъ.	Мъствость и селеніе.	Крестьян- ская пашня.	Число дворовъ.	Число душъ муж. полв.	І ви нишеП . геора	Пашни на 1 кушу мужск. пола.	Источинкъ.
Бъжецкій	1629 1 685	Вотч. Троицкаго монастыря, с. Пристем съ деревнями.	Br 4eTaxb 1635 ³ / ₄ 23950 ⁹ / ₁₆	114	117	B5 310 LRXB 14,3 13,9 16,7 5	13,9 5	А. М. Ю., п. к. 24. А. М.Ю., п. к. 324.
R	1629 1685	Вотч. Новоспасскаго монаст., с. Град-	221 5 5283³/4	40	40	5,5 17,2	5,5 5,1	А. М. Ю., п. к. 24. А. М. Ю., п. к. 324.
Диитровскій	1629	Вотчины монастырскія Повельскаго стана: с. Ольявилово Троинаго м	627	103	137	6,1	4,6	А. М. Ю., п. к. 627.
	1685	Медвъдева пустынь, Николо-Пъснош- скій монастырь, с. Орудьево Ново- спасск. мон., с. Новое ПереясГориц- каго мон., с. Васильевское. Борисово, Чудова мон., вотч. земли Дмитровскаго БорГлёб. монастыря.	2613	388	1709	6,7	1,5	А. М. Ю., п. к. 127.
Зубцовскій	1629 1685	С. Фаустова гора, Іосифо-Волоколам.	1 ¹ / ₈	7	98	0,14	0,14 2,4	А. М. Ю., п. к. 150. А. М. Ю., п. к. 151.
R	1629	С. Бубново, вотчина Пусторослевыхъ.	3/10 180	16	63	0,09	0,03	A. M. Ю., п. к. 150. A. M. Ю., п. к. 151.
Клинскій	1624 1685	С. Демьяново, вотчина Благово.	315/16 470ª/A	12	n. n.	0,3 21,3		А. М. Ю., п. к. 190. А. М. Ю., п. к. 191.

Мастиость и селеніе. Мастиость и селеніе. Число дуж поля. Пашни на 1 дворь. Пашни на 1 дворь.	1627/30 9 nathiй Cymoba ctaha (cm. tacanny 11 32 84 0,3 1685/6 ctpah. 472-475).	Вот троицкія вотч. стана Радонежа 2640 87 ? 30 и Бталей.	Вотчяны Троицк. мон., Горетова стана, 318 20 20 15,9 1 сс. Тушино и Спаоское. 572 30 ? 18,8	A. Octpoble (nom. Hyshipera.) 30 3 4 10 Boru. Ololypoba. 30 3 23 10	С. Семеновское (вотч. Пустобоярова. 73½ • 5 14 14,6 вотч. Ермолова. 150 20 83 7,5	C. B30pH0e, 110M. Kalkcapoblixb. 72 6 11 12 486 28 75 17,3	$\left. \right\}$ C. Telemobo, bott. Cecanhelyte. 144 7 19 20,5 294 25 83 11,7	1648/50 С. Козъмодемьянское, вогч. Троицкаго 1239 58 250 21 1685 Ус. Козъмодемьянское, вогч. Троицкаго 1239 86 333 14
тамини на т кушу мужек. пола.	0,14 A.1 3,3 A.1	7,8 A.	15,9 A.	7,5 A.	5,2 A.	6,5 A.	7,5 A.	4,9 3,7 A
Источинга.	0,14 А.М.Ю., п.к. 10965. 3,3 А.М.Ю., п.к. 218 и 219	А. М. Ю., п. к. 260. А. М. Ю., п. к. 275.	А. М. Ю., п. к. 260. А. М. Ю., п. к. 283	А. М. Ю., п. к. 873. А. М. Ю., п. к. 469.	А. М. Ю., п. к. 873. А. М. Ю., п. к. 469.	А. М. Ю., п. к. 11329. А. М. Ю., п. к. 464.	А. М. Ю., п. к. 11329 А. М. Ю., п. к. 464.	А. М. Ю., п. к. 915. А. М. Ю., п. к. 917

даже значительное паденіе съ 6,1 четей или 3 десятинъ въ трехъ поляхъ до 3,7 четей или 1,75 дес. въ трехъ поляхъ.

Сделанныя наблюденія интересно сопоставить съ матеріаломъ, какой мы имѣемъ для XVI вѣка. Въ работѣ Н. А. Рожкова, на которую мнѣ уже не разъ приходилось ссылаться, приводится довольно много примѣровъ, характеризующихъ размѣры крестьянской запашки въ Замосковномъ краѣ за эту эпоху¹). Выводя среднія изъ этихъ примѣровъ и сопоставляя ихъ съ средними для XVII вѣка мы получимъ слѣдующія примѣрныя цыфры, выражающія количество крестьянской пашни на служилыхъ земляхъ и вотчинахъ духовенства въ Замосковной области. Цыфры даны въ десятинахъ въ трехъ поляхъ.

XVI вѣкъ.

	Пашни на дворъ.	Пашни на душу мужск. пода.
Служилыя земли	2,6	
Монастырскія земли до 1570 г	4,74	
" въ 1570—1600 гг.	2,6	
XVII вѣкъ.		
Служилыя земли и земли духовенства:		
въ 1-й половинъвъка	66,1	2,75 - 3,05
во 2-й половинъвъка	7 - 9.3	1,75 - 2.95

Отнюдь не преувеличивая точности и достовърности получаемых средних цыфръ, я полагаю, однако, что онъ имъютъ важное значеніе, потому что довольно ясно и опредъленно указывають на послъдовательный ростъ подворной крестьянской запашки и на уменьшеніе запашки подушной въ теченіе XVII въка. Эти явленія заслуживають вниманія. Подворная пашня, падая въ XVI стольтій, какъ это ясно видно по монастырскимъ землямъ, доходить къ концу въка до 2,6 десятины. Уже это указываеть на упадокъ крестьянскаго хозяйства. Данныя первой половины слъдующаго стольтія обнаруживають значительное увеличеніе подворной запашки; такое явленіе можетъ быть объяснено скученіемъ населенія во дворахъ, начавшимся со времени введенія обложенія по "живущимъ чет-

¹⁾ Рожскоев, Сельское хозяйство, табл. на стран. 148—151 для монаст. вотчинъ; отдёльные примёры для служелыхъ земель на стран. 152.

вертямъ", и окончательно упрочившихся въ эпоху установленія подворнаго обложенія при переписи 1646 года. Въ результать, во второй половинь выка подворная запашка дошла до размыровь, приблизительно, втрое большихъ, нежели сто лыть раные.

Исторію подушной запашки въ XVI стольтій проследить невозможно вследствіе известной особенности пріемовъ писцовъ этого времени, показывавшихъ только дворохозяевъ. Но въ XVII столътіи ея эволюція совершенно ясна: это опредъленно выраженное сокращеніе, достигающее, въ среднемъ, 20-25%. Такой факть наводить на размышленія. Онъ, несомнівню, указываеть на понижение крестьянскаго хозяйства, которое, еле оправившись после смутнаго времени, обнаружило во второй половине XVII въка тенденцію къ дальнъйшему пониженію. На ряду съ сильнымъ увеличеніемъ общей площади всей пахатной земли, въ томъ числе и крестьянской, происходило уменьшение количества земли, распахиваемой каждымъ отдёльнымъ крестьяниномъ. Такъ обстояло дело на служилыхъ земляхъ и въ вотчинахъ духовенства. Любопытно сопоставить съ этимъ то обстоятельство, что на дворцовыхъ земляхъ крестьянское хозяйство имъло нъсколько иную судьбу: ростъ подворной пашни, наблюдаемый въ XVII столетіи, не сопровождался здесь сокращеніемъ запашки на душу. Подобная разница въ судьбъ крестьянскаго хозяйства на дворцовыхъ земляхъ и на земляхъ частныхъ владъльцевъ дожна была обусловливаться въскими причинами, стоящими въ связи съ общими условіями тогдашняго политического и соціального строя.

Изъ предшествующаго изложенія уже можно почерпнуть нѣкоторые матеріалы для сужденія о взаимномъ отношеній двухъ формъ крестьянской аренды — оброка и барщины — въ Замосковныхъ увздахъ XVII вѣка. Но къ тому, что уже извѣстно, недостатокъ болѣе полныхъ свѣдѣній мѣшаетъ прибавить что-либо новое. Можно считать выясненнымъ, что къ концу XVII столѣтія въ дворцовыхъ вотчинахъ оброчное хозяйство сдѣлалось, безусловно, преобладающимъ, такъ какъ государева десятинная пашня пахалась почти исключительно въ подмосковныхъ селахъ, а со всѣхъ тѣхъ вотчинъ, лежавшихъ за предѣлами столичнаго уѣзда, шелъ посопный хлѣбъ или денежные сборы. Наличность довольно большой, повидимому, барской запашки въ служилыхъ земляхъ нѣкоторыхъ западныхъ уѣздовъ Замосковья и незначительный ростъ ея нъ

такихъ же земляхъ увздовъ свверо-восточныхъ указываютъ на преобладание барщиннаго хозяйства въ первомъ изъ названныхъ районовъ и хозяйства оброчнаго во второмъ. Въ подтверждение высказываемаго мижния о господствъ оброчнаго хозяйства въ свверо-восточныхъ увздахъ Замосковнаго края можно привести и то, что почти всв отдельные примеры, знакомящіе съ хозяйственными порядками нынфшнихъ Владимирской, Костромской и отчасти Ярославской губерній въ XVII стольтіи, ставять насъ лицомъ къ лицу съ хозяйствомъ оброчнымъ. Такъ, обширная и интересная корреспонденція, которую вель бояринъ князь Никита Ивановичъ Одоевскій со своею Галицкой вотчиной, волостью Нейской, убъждаеть нась, что хозяйство этой огромной вотчины было исключительно оброчнымъ¹). Крупныя вотчины Суздальскаго увзда, села Мыть и Мугрвево, когда-то принадлежавшія князю Д. М. Пожарскому, а въ концъ стольтія находившіяся во владьніи князей Долгоруковыхъ, состояли въ 1700 году при новыхъ владельцахъ на оброке 2). Почти несомивнное, несмотря на то, что установить его можно только по намекамъ, преобладаніе оброчнаго хозяйства къ сфверо-востоку отъ столицы чрезвычайно интересно отмътить; наблюдаемое въ XVII въкъ, это преобладаніе показываеть, какъ давно сложились порядки крепостного хозяйства, просуществовавшіе до реформы 1861 года: преобладаніе оброчнаго хозяйства являлось, какъ известно, и въ XIX веке характерною особенностью крипостного хозяйства къ сиверу и сиверо-востоку оть Москвы. Пестрая картина, представляемая "подмосковными" столичныхъ и придворныхъ чиновъ, не измъняется до конца изучаемаго времени; оброчное хозяйство перемъщано здісь съ барщиннымъ, съ ніжоторымъ, какъ, однако, кажется, преобланіемъ последняго. Недостатокъ известій, помешавшій при изученіи барской пашни въ южной окраинъ Замосковья, препятствуеть и теперь разрёшить вопросъ о томъ, приближались ли эти мъстности въ болъе съвернымъ мъстностямъ Замосковья, гдъ господствоваль оброкъ, или же, скоръе, тянули къ южнымъ, за Окою расположеннымъ областямъ, гдв превосходныя для земледълія условія съ самаго начала дали перевъсъ барщинъ. Все, что сейчасъ свазано о помъстьяхъ и служилыхъ вотчинахъ,

¹⁾ Арсеньевъ, Бояринъ киязь Н. И. Одоевскій. Приложенія. Чт. О. И. и Др. Р. 1903 г., № 2 и отдільно.

²) Pym. Myseä, № 1642.

можеть, думается мнѣ, быть отнесено и въ вотчинамъ духовенства, хозяйственные порядки которыхъ въ цѣломъ представляють настолько пеструю картину, что выясненіе ея деталей потребовало бы особаго изслѣдованія. Весьма возможно, что такое изслѣдованіе, для котораго я не имѣю достаточнаго матеріала, выяснило бы относительное преобладаніе оброчнаго хозяйства по мѣрѣ удаленія къ сѣверу. Не будучи, однако, въ состояніи чѣмъ-либо подкрѣпить такую мысль, я высказываю ее здѣсь только какъ предположеніе.

Остановлюсь еще на видахъ и размѣрахъ платившагося населеніемъ оброкъ. Оброкъ вносился натурой и деньгами; очень часто, повидимому, онъ былъ смѣпіаннымъ 1).

Такимъ, напримъръ, былъ въ 70-хъ годахъ оброкъ, платимый жителями с. Андреевскаго Переяславскаго увзда въ Большой Дворецъ.

Съ этого села шли слъдующіе сборы, помимо государственныхъ, которые поступали независимо отъ нихъ:

I. Денежные доходы съ живущихъ вытей (числомъ 20²/з):

1.	За мелкій доходъ	3	руб.	3	алт.	3 де	eH.
	Скатертнаго		F ,	14		5	77
	За солому			20	77	4 1/2	
4.	За посопный кормъ			7	77	1/2	 2
	За постельничь доходъ	1	77	29	77	1/2	T)
6.	Пошлины дьячьи и дворецкаго.		-	10	77	3	77
7.	Приказчиковъ доходъ	2	77	1	77	1 ,	1)
8.	За ягоды	1	77		77		77
9.	За столовые запасы	3	"	4	77	1/2	77
10.	За сънную возку	6	77	13	"	2,	77
11.	За наметное, полтевое, свъжее						
	мясо (рождественск. мясобда).	11	n	10	n	6,	77
12.	На дворцовые прибылые расходы	33	n	10	מ	4 .	77
13.	Съ 13 дворовъ бобыльскихъ	1	77	12	n	1 ,	Ħ
14.	Оброка за покосы	9	77	29	77	2,	n
	Всего ленежныхъ сборовъ	75	pv6.	1	алт.	31/4	I.,

т.-е около 3 руб. 60 коп. на выть.

¹⁾ Одновременное существование оброка натурой и денежнаго, съ привнаками постепеннаго вытеснения перваго последнимъ, замечается еще въ XVI столети. Рожковъ, Сельское хозяйство, стран. 238.

II. Сборы натурой:

Столовые запасы: 89 барановъ, $15^3/4$ сыровъ, 98 янцъ, 12 гусей, $1^5/16$ четвертей оръховъ и 1/2 ведра сметаны 1).

Село Клушино въ то же время платило сборовъ 46 руб. 8 алт. $4^{1}/4$ д.; при $6^{1}/8$ выти въ этомъ селъ, это составляло отъ 7 до 8 руб. на выть, и, кромв того, 97 1/2 саж. оброчныхъ дровъ березовыхъ и съ выти укоснаго свиа по 24 % копны . Мунтская волость Бѣлозерскаго уѣзда (2¹/₂ вытей живущихъ) вносила 9 руб. 24 алт. 4 д. (по 3,79 руб. съ выти) при обязанности ловить рыбу на обиходъ государя²). Другія оброчныя села и волости несли, сверхъ оброка, еще особыя повинности, напримъръ должны были высылать въ подмосковныя села косцовъ 4), возили стно для государевыхъ конныхъ дворовъ 1). На земляхъ частныхълиць было то же смешение денежныхъ сборовъ съ натуральными, а также со всякими сверхоброчными повинностями крестьянъ въ пользу владельцевъ. Съ упомянутыхъ выше суздальских вотчинъ князей Долгоруковыхъ кроме денежныхъ сборовъ шли "оброчные бараны"). Въ иныхъ случаяхъ упоминаются "оброчныя новины", скоть") и т. д. Князь Никита Ивановичъ Одоевскій, собиравшій со своей Нейской вотчины денежнаго оброку по 5 руб. съ выти, независимо отъ "оброчнаго мяса" и тому подобныхъ припасовъ, въ то же время пользовался крестьянами своими въ качествъ плотниковъ, вызывая ихъ для этого въ Москву^в). Что делали больше бояре, въ томъ подражали имъ и болве мелкіе помвщики; въ челобитной крестьянъ, поданной во второй половинъ въка одному некрупному землевладельцу, находимъ жалобу на то, что тотъ "изволиль сироть своихъ продержать на работв своей боярской" (въ подмосковной вотчинъ), съ просьбою отпустить ихъ домой,

Digitized by Google

¹) А. М. Имп. Дв., Моск. Отд., оп. 38/648, д. № 29; другіе примѣры: Сбор. архив. вып. о Петрѣ Вел., II, стран. 192, 200.

²⁾ А. М. Имп. Дв., Моск. Отд., оп. 38/648, д. № 40.

³⁾ А. М. Имп. Дв., Моск. Отд., оп. 38/648, д. № 30.

⁴⁾ См. выше, стран. 490—491. Другой прим'връ: Сувд. у., с. Дунилово: съ выти по коспу. Доп. къ А. И., Х, № 88.

⁵⁾ А. М. Ю., п. к. 970, дл. 144—145; изъ Тургинова въ с. Ярополчъ.

⁶⁾ Pym. Mys., № 1642.

⁷) Чт. О.И. в Др. Р. 1859 г., кн. 2, стран. 44. Акты о быть помъщичьихъ крестьянъ XVII въкъ.

⁸⁾ Арсеньесь, Кн. Н. И. Одоевскій. Приложенія, стран. 48, 51—53. О томъ, какъ собирались оброки въ вотчинахъ большихъ бояръ, см. также Забълмна, Большой бояринъ. "В. Европы" 1871 г., № 1, стран. 23—27.

потому что въ противномъ случав "оброку твоего боярскаго взять будеть негдв" 1). Въ постоянномъ сочетаніи оброка денежнаго и оброка, вносимаго натурою, при чемъ денежный сборъ, часто, какъ, напр., въ сборахъ съ села Андреевскаго, положенъ за прежніе натуральные сборы, т.-е. заміниль ихъ, чувствуется указаніе на постоянное взаимодійствіе натуральнаго и денежнаго хозяйства, и на неуклонное вытісненіе перваго посліднимъ. Сверхоброчныя повинности въ оброчныхъ хозяйствахъ, видимо, широко распространенныя во второй половині XVII столітія, также не лишены значенія, — это явное послідствіе усиленія кріпостного права, которое наложило на тяглое крестьянское населеніе обязанности, прежде свойственныя однимъ холопамъ.

За предълами пахатныхъ и другихъ угодій, находившихся въ непосредственной земледъльческой эксплоатаціи, тянулись обыкновенно обширныя ненаселенныя угодья, пустоши, покрытыя л'всомъ, занятыя лугами, въ которыхъ, однако, земля часто бывала вполнъ годна для земледъльческой обработки. Большое количество пустошей замізчалось не только въ первые годы послів смуты, но и поздиже до самаго конца изучаемаго времени. Пустая, никъмъ не эксплоатируемая земля была бременемъ въ рукахъ ея владъльцевъ, и вполнъ естественно возникала мысль о ея использованіи. Внутренняя земледівльческая колонизація, приводившая къ основанію новыхъ селеній, расчисткъ льса и распашкъ полей и давшая столь замътные къ концу въка результаты, была, конечно, наиболъе энергичной и плодотворной формой эксплоатаціи ненаселенныхъ пространствъ. Но даже тамъ, гдв подобная земледвльческая колонизація шла наиболъе успъшно, все же оставалось много пустой, но вполнъ годной къ хозяйственной эксплоатаціи земли. Такая земля могла отдаваться владельцами соседнимь помещикамь и вотчиниикамъ, а чаще всего такія земли давались на различныхъ условіяхъ крестьянамъ, и относительно порозжихъ земель пом'встныхъ, то-есть служилаго фонда, находившагося не въ раздачъ, вивсто собственника — государства выступали писцы, которые имъли инструкціи отдавать такія земли на оброкъ.

Здѣсь расчищался лѣсъ, косили сѣно, возникала "наѣзжая и пашня; иногда земли отдавались въ долголѣтнюю аренду; въ иныхъ случаяхъ договоръ заключался на время одного сѣвооборота, т.-е. на 3 года; наконецъ, чаще всего, какъ кажется,

Digitized by Google

¹⁾ Чт. О. И. и Др. Р. 1869 г., кн. 4.

обходились вовсе безъ формальнаго договора, и плата за держаніе земли вносилась за каждый годъ, пока влад'влецъ земли и ея съемщикъ находили такой порядовъ выгоднымъ.

Вотъ нъсколько характерныхъ примъровъ подобной эксплоатацін ненаселенных угодій. Писцы Серпуховского убзда отдали на обровъ Высоцкому монастырю съ 7131 года на четыре года 7 пустошей, всего 265 четей въ полѣ; за полосы монастырь долженъ былъ платить по 2 гривны въ годъ 1). Немного позднъе, въ 60-хъ годахъ находимъ въ Звенигородскомъ увздъ участокъ въ 71 десятину (изъ нихъ 19 — пашни), который крестьяне боярина М. М. Салтыкова нанимали у Вознесенскаго монастыря за 131/2 рублей въ годъ. Тамъ же 3 пустоши снималъ у Гостунскаго собора шатерничій Кузовлевъ. 11 десятинъ (8 — п. пах.) п участовъ поверстнаго леса, принадлежавшие Можайскому Якиманскому монастырю, состояли за крестьянами крутицкаго митрополита съ платой по 13 алтынъ въ годъ2). Въ станъ Почерневъ Московскаго уъзда писцы 20-хъ годовъ нашли пустошь, что быль погость Никольскій-Мытища на р. Пехоркь, "а владъють пустошью князь Андреевы крестьяне Голицына, деревни Яковлевой, изъ оброку, а сказали, что они оброкъ платить на патріаршій дворъ "3). Въ соседнемъ Каменскомъ стану "стоялъ безъ пънья" погостъ Рождественскій на Улуповъ, "а пашню пашуть на томъ погость князь Оедоровы крестьяне Козловскаго, деревни Зюзина, Омелка Клементьевъ съ товарищи, изъ оброку, а оброкъ, сказалъ, платять на патріаршій дворъ" 4). Тамъ же, въ Бибиковъ стану описаны 9 пустыхъ помъстій: изъ нихъ въ 8упоминается наважая пашня, ввроятно, принадлежавшая крестьянамъ ближайшихъ селеній). То же явленіе во Владимирскомъ увзяв, гдв также отмечень пустой погость, отдаваемый "внаймы" крестьянину⁶). Наказы приказчику, управлявшему вотчинами Повровскаго Суздальскаго монастыря, предписывали сдавать монастырскимъ крестьянамъ пустыя выти пашни изъ 3-го, 4-го или пятаго снопа, чтобы "монастыркія села не пустыли и земля бы не запереложъла"). Отдача земель на оброкъ сохраняется и

¹⁾ А. М. Ю., п. к. 439, дл. 345—348.

²⁾ А. М. Ю., п. к. 11462, лл. 17—21.

⁸⁾ А. М. Ю., п. к. 261, л. 238.

⁴⁾ A. M. Ю., п. к. 261, л. 130.

⁵⁾ А. М. Ю., п. к. 261, лл. 309—317.

⁶⁾ А. М. Ю., п. к. 12606, лл. 239—240.

⁷⁾ A. A. Э., III, № 217 (1632 r.), IV, № 67 (1653 r.).

въ концъ въка, — о пашнъ въ порозжихъ обводныхъ земляхъ говорятъ, напр., Дмитровскія книги 80-хъ годовъ 1).

Большой Дворецъ поступалъ подобнымъ же образомъ и также старался отдавать на оброкъ лежавшія въ пуств земли дворцоваго въдомства; вотъ примъры: за крестьянами кн. Буйносова Ростовскаго состояла дворцовая пустошь Рузскаго увзда — 1 дес. п. паханой и 10 дес. лъса съ платой по 2 гривны въ годъ; тамъ же четырьмя пустошами, (87 коп. съна и поверстный лъсъ) владълъ крестьянинъ, съ платою тъхъ же 2 гривенъ. Крестьяне вотчинъ кн. И. С. Прозоровскаго держали на оброкъ въ 5 рублей въ годъ одну большую дворцовую пустошь съ 20 дес. пашни, 1000 коп. съна и значительнымъ участкамъ поверстнаго лъса 3). Въ четырехъ губахъ-волостяхъ Новоторжскаго уъзда: Теребенской, Горицкой, Зашегринской и Прутенской, въ подобномъ оброчномъ владъніи находились въ 1664—65 гг., до поселенія въ уъздъ корель, 88 пустошей за плату въ 11 руб. 30 алтынъ 4 деньги 3).

XVII стольтіе есть выкъ постепеннаго роста крыпостной зависимости сельскаго населенія оть пом'вщиковь и вотчинниковь; трудъ сельскаго тяглеца все болве и болве становится даровымъ трудомъ въ рукахъ землевладёльцевъ; темъ интереснее поставить вопросъ, могъ ли при этихъ условіяхъ существовать еще и наемный сельскохозяйственный трудъ. Несколько справокъ въ источникахъ помогутъ намъ разобраться въ этомъ дълъ. Въ Котицкой волости Ржевскаго увзда упоминается по описанію 20-хъ годовъ деревня, "а въ ней бобыли кормятся по міру, а иные по наймамъ" 1). Въ Троицкой вотчинъ Углицваго увзда, селв Прилукахъ, числилось въ то же время "17 человъкъ безмъстныхъ бобылей, которые въ той волости и по за волостью кормятся работою своею, дворовъ у нихъ своихъ нѣтъ, живуть по чужимъ дворамъ ⁶). Изъ этихъ примѣровъ видно, что въ качествъ наемныхъ рабочихъ встръчались представители самыхъ бъдныхъ слоевъ сельскаго населенія, что ниже наемнаго труда было только нищенство. У кого жили и на кого работали эти наемники, въ данныхъ случанхъ неясно. Изъ другихъ источниковъ узнаемъ, что наемные рабочіе бывали кое-гдв у крестыянъ: въ уставной грамотъ, данной въ 1685 г. вотчиннымъ

Digitized by Google

¹⁾ А. М. Ю., п. к. 127, л. 489.

²⁾ А. М. Ю., п. к. 11462, дл. 2—6.

³) А. М. Ю., п. к. 11462, дл. 39—118.

⁴⁾ А. М. Ю., п. в. 834, д. 191.

Врем. Демид. Лицея, тт. 41—46. Углицкія писц. кн., стран. 157—182.

крестьянамъ домоваго патріаршаго Борисоглівскаго монастыря въ Переяславскомъ уіздів, назначается по 2 деньги явки въ пользу монастыря за каждаго наемнаго человіва съ нанявшаго его крестьянина, и, кромів того, поручительство, "чтобы отъ него какого худа не учинилось"). Даліве есть указанія на существованіе наемнаго труда въ монастырскихъ хозяйствахъ: въ только что вознившей въ Ростовскомъ уіздів Акакіевой пустыни числился въ 1685 г. "дворъ скотій, а въ немъ наемные люди"). Въ вотчинів Никольскаго Чернораменскаго монастыря Балахнинскаго уізда работали изъ найма крестьяне окрестныхъ дворцовыхъ волостей, а также приходившіе изъ Нижегородскаго и Юрьевскаго уіздовъ в).

Въ подмосковномъ селѣ Измайловѣ, принадлежавшемъ при Алексѣѣ Михайловичѣ къ числу дворцовыхъ, широко примѣнялся наемный земледѣльческій трудъ. Во время жатвы однихъ наемныхъ жнецовъ бывало до 700°).

Наконецъ, присутствіе наемнаго сельскохозяйственнаго труда, и притомъ въ довольно значительныхъ размѣрахъ, замѣтно въ вотчинахъ знаменитаго дядьки царя Алексѣя, боярина Б.И.Морозова⁵).

Перечисленные примъры показывають, что наемный сельскохозяйственный рабочій встрічался до самаго конца столітія въ дворцовыхъ и въ монастырскихъ хозяйствахъ, а также и въ хозяйстві зажиточныхъ крестьянъ. Весьма візроятно, что были случаи, когда наемный трудъ, несмотря на быстрое усиленіе крізпостной зависимости въ эту эпоху, примінялся и въ хозяйстві служилыхъ поміщиковъ и вотчинниковъ; къ сожалівню, я не могу привести конкретнаго приміра, который бы подкрізпляль такое предположеніе.

Възаключение не будетъ неумъстнымъ сдълать сравнение хозяйственнаго состояния и размъровъ сельскохозяйственнаго производства двухъ главныхъ видовъ служилаго землевладъния — помъстий и вотчинъ. Освъщение этого вопроса прибавитъ нъсколько существенныхъ чертъ къ общей картинъ сельско-хозяйственной жизни Замосковнаго края въ XVII столътии. Слъдующая таблица даетъ понятие объ относительномъ количествъ воздъланныхъ земель въ помъстьяхъ и вотчинахъ нъкоторыхъ уъздовъ изслъдуемаго края.

¹) А. М. Ю., Г. К. Э. по Переяславлю, № 650/9347.

²⁾ А. М. Ю., п. к. 839, л. 301.

³⁾ А. М. Ю., Г. К. Э. по Балахив, № 34/401.

^{&#}x27;) Семесскій, Крестьяне въ царств. Ек. II, т. II, стран. 8.

¹) Забъмина, Большой бояринъ. "Въстинкъ Европы" 1871 г., № I, стран. 47—49.

У ѣзды:	Видъ землевла- двнія.	Годъ.	Количество воздъланной земли и пере- лога въчетяхъ въ полъ.	OHOCHT. KORNUB. CTBO BOSK. SOMAN H NOPRIOUS BY 0/0-	Источникъ.
Московскій у вздъ					A.M. Ю., п. к. 685.) =
Горетовъ станъ {	помѣстья вотчины	1624/5	1249: 6697 901: 3633	15,7:84,3 20:80	имфры, проваропныя подеч
Сурожскій	помфстья	1624/5	439: 2304	16:84	npo
станъ	вотчины		496: 3018	14,1:85,9	E P
Манатъинъ	помъстья	1624/5	666: 4680	12,4:87,6	on Marie
станъ {	вотчины		5 4 5: 2328	18,9:81,1	5
T (помъстья	1624/5	127,5: 4480	2,5:97,5	ОДС
Боховъ станъ {	вотчины	-	539: 1548	25,7:74,3	
Ратуевъ станъ {	помфстья	162 8/9	310: 1498	17,1:82,9	А.М.Ю., п. к. 9807
Tumyess cmuns	вотчины		237: 880	21,1:78,9	
Боровскій увздъ (помъстья	1629/30	1948:17830	9,8:90,2	А. М. Ю., п. к. 10326.
(весь)	вотчины		1382: 7155	15,1:84,9	итоги писцовъ.
Гороховецкій у.	помѣстья	1627/8	1357: 3561	27,6:72,4	А. М. Ю., п. к.) हर्हें
. (нирутов		93: 168	35,6:64,4	A. M. IO., II. K. 625. A. M. IO., II. K. 116.
Купленская вол.	помъстья	1685/6	1760: 80	95,6:4,4	А. М. Ю., п. к.
1	вотчины	-	452: 0	100:0	116.
Дмитровскій увздъ	помъстья	1629	201: 2890	6,5:93,5	А. М. Ю., п. к.) = 3
(вотчины	_	390: 1783	12,2:87,8	A. M. IO., II. R. 100 100 100 100 100 100 100 100 100 10
Повельск. станъ	помъстья	1685	761; 2416	24,3:75,7	А. М. Ю., п. к. (3 12
l	вотчины		3150: 2521	56,25:43,75	127.
Звенигородскій /	помъстья	1624/5	241:16522	1,2:98,8	А. М. Ю., п. к. 638.
увздъ (весь)	вотчины		361:10323	3:97	етоги писцовъ.
Клинскій увздъ.	помъстья	1685	152: 105	60:40	А. М. Ю., п. к. 191.
(часть описан. въ ∫	вотчины		586: 55	91,5:8,5	цыфры провёренныя подсчетомъ.
книгахъ 80-хъгг.) (1 000 100	1007.00550	1	
Костромской у. (10 становъ луго-)	помъстья	1627/30	1067:33553	2,9:97,1	А. М. Ю., п. к. 10992,
вой стороны)	вотчины	-	4566: 9639	33:67	10964, 10965. итога писцовъ.
Переяславскій у.	помъстья	1628/9	122: 675	15,3:84,7	А. М.Ю., п. к. 812.
стань Новосель-{	вотчины	_	30: 79	27,1:72,9	цыфры, провъренныя подсчетомъ.
Ржевскій увздъ	помъстья	1624/5	285:25613	1,1:98,9	А. М. Ю., п. к. 833.
(кн. Дмитріева (половина)	вотчины	_	50: 2867	1,6:98,4	итоги писцовъ.
Ростовскій увздъ	помѣстья	1629	199: 1364		А. М. Ю., п. к.) हु
Сотемскій	вотчины	—	371: 1906	16,3:83,7	838.
станъ	помъстья	1685	894: 1011		А. М. Ю., п. к.
V.1100110	вотчины	-	2342: 515	82:18	839.
1					

У Вады:	Видъ вемловла- дънія.	Годъ.	Количество воздъланной земли и пере- лога въчетяхъ въ полѣ.	Относит. количе- стве возд. земли и перелога въ °/о	Источинкъ.
Старицвій убздъ { (весь)	помѣстья вотчины	16 24 /6	654:47862 6386: 7977	1,3:98,7 4,6:95,4	A. M. 10., 862.
Суздальскій у. { (весь)	помѣстья вотчины	1828/30	23050:72352 11504:11318		A. M. IO., 11319, 11320. 2 2 2 2 2 2 2 2 2 2 2 2 2 2 2 2 2 2
Тверской уйздъ ((весь)	помъстья вотчины	1627	2399:19388 3647: 8539		A. M. Ю., 875.
Суземскій станъ {	помѣстья вотчины	1 6 85	56: 60 339: 407	48,3:51,7 49,1:50,9	А. М. Ю., п. к. 469. цыфры, проверенныя под-
Новоторжскій у. ((весь)	пом'встья вотчины	1629/30 —	706:34200 273: 5915	2:98 4,4:95,6	А. М. Ю., п. к. 801.
Углицкій увадъ ((весь)	помѣстья вотчины	1 6 28/9	3318:38216 2170: 9578		Писц. кп. Угл. у. въ Врем. В В Дм. Лицея, т. 46 Стран 615—619.
Шуйскій у вадъ ((весь)	помѣстья вотчины	1629 —	3729:10066 1033: 2195		А.М.Ю.,п к.11329.
		i i			

Во всъхъ случаяхъ, кромъ одного (Моск. у., Сурожскій станъ), воздёланныя поля на вотчинной землё превосходять пахатныя угодья въ помъстьяхъ. Это одинаково относится ко всемъ мъстностямъ Замосковья и простирается на весь изучаемый періодъ времени. Едва ли мы здісь имівемъ діло съ явленіемъ случайнымъ. Постоянный и вездъ наблюдаемый перевъсъ вотчинъ надъ помъстьями въ отношеніи хозяйственной эксплоатаціи не показываеть ли, что служилые землевладельцы гораздо охотнъе и настойчивъе эксплоатировали свои вотчины, нежели принадлежавшія имъ помъстныя земли? Несмотря на неуклонное увеличение вотчиннаго землевладения въ течение всего XVII стольтія, невзирая на то, что фактически въ концъ въка помъстное владъніе почти ничъмъ отъ вотчиннаго не отличалось, служилый землевладелець по старой привычке гораздо крипче себя чувствоваль на своей собственной земли и энергичнъе велъ ея обработку. Сказанное подтверждается нъкоторыми другими соображеніями. Если проследить, на вакихъ земляхъ располагались землевладёльческія хозяйства, то придется сделать выводь опять-таки въ пользу вотчинныхъ земель, потому что пустые помъстные участки встръчаются гораздо чаще, нежели

пустые вотчинные 1). Замъчается также и другое явленіе: если въ извъстной мъстности одному лицу принадлежать земли на разномъ правъ, то его хозяйство, т.-е. усадьба и пахатныя угодья, чаще всего находится на вотчинной землв. Подобные случаи встръчаемъ мы въ описаніи Клинскаго ужзда, составленномъ въ 1685 г.; въ смѣшанныхъ имѣніяхъ усадьбы расположены на вотчинныхъ участкахъ²). Ранее, въ 20-хъ годахъ, те же явленія: такъ, напр., хозяйство А. И. Засъцкаго, владъвшаго въ Гороховецкомъ увздв однеми частями сельца Богородскаго какъ вотчиной, а другими какъ помъстьемъ, было расположено на вотчинной землів в. Еще приміврь: все хозяйство П. Кудаева, пом'вщика и вотчинника сельца Палицына, было расположено на вотчинной земль, гдь стояли дворь вотчинниковь, дворь приказчиковъ, 2 двора крестьянскихъ и одинъ бобыльскій и 10 четей въ поле нашни, между темъ какъ на поместной земле была только 1 четь въ полъ наъзжей пашни, а все остальное было подъ перелогомъ и лъсомъ 1). Въ общемъ, вотчинное землевладение не только количественно поглощаеть поместное, но и въ хозяйственномъ отношении до конца изучаемаго времени остается наибол'я крыпкимы и способнымы вы процвытанию видомы служилаго землевладенія, сохраняя положеніе, принадлежавшее ему во все время совмъстнаго существованія помъстнаго и вотчиннаго землевладьнія 5).

Изученіе формъ и размівровъ сельскохозяйственнаго производства въ Замосковномъ краї должно, кажется мнів, привести къ слівдующимъ выводамъ. Обширное дворцовое хозяйство, стоящее особнякомъ отъ хозяйства служилыхъ людей и духовенства, принимаетъ къ концу столітія довольно опреділенныя формы съ довольно ясно обозначившимся преобладаніемъ оброка надъбарщиной. Наобороть, сельское хозяйство духовныхъ властей представляеть, повидимому, значительно меньше опреділенности.

¹⁾ Примѣры: Дмитровъ 1685 г., Повельск. ст.: ховяйства на 15 ивъ 25 помѣстныхъ участковъ и на 25 ивъ 33 вотчинныхъ; А. М. Ю., п. к. 127. Тверь 1627 г.: по всему уѣвду помѣщ. ховяйства на 45 уч. ивъ 160 и вотчинныя на 81 ивъ 250; А. М. Ю., п. к. 871—876. Переяславль 1628—29 гг., Новосельскій ст. помѣщичы ховяйства на 7 уч. изъ 12; вотчинныя ховяйства на всѣхъ описанныхъ вотчинныхъ участкахъ; А. М. Ю., п. к. 350, дл. 133—340.

²⁾ А. М. Ю., п. к. 191, лл. 1—404.

³) См. табл., стран 468-469.

⁴⁾ А. М. Ю., п. к. 638, дл. 46 и 146.

Рожсковъ, Сельское ховяйство, стран. 452—462.

Монастырская пашня возникаеть въ однихъ мъстахъ, исчезаеть въ другихъ; оброчныя вотчины и вотчины, сидящія на барщинъ, располагаются рядомъ одна съ другой; источники не дають возможности сдълать полную характеристику монастырскаго хозяйства, но побочныя соображенія и отличительныя свойства исторіи монастырскаго землевладінія наводять на мысль, что и хозяйство монастырей и вотчинъ русскихъ іерарховъ останавливается въ своемъ развитін, подобно тому какъ поль вліяніемь разнообразныхь обстоятельствь останавливается въ XVII стольтій рость недвижимой собственности духовенства. Развитіе монастырей и владычныхъ вотчинъ кончается; будущность принадлежить другимъ. На это ясно указываеть ховяйство служилыхъ людей. Если прогрессъ пашни монастырской мало замътенъ, то барская пашня на служилыхъ земляхъ, во всякомъ случат, не падаеть; есть мъстности, гдт, наобороть, въ вонцу въка заметно ен увеличение. При этомъ козяйство въ вотчинахъ сохраняетъ постоянный перевъсъ надъ хозяйствомъ помъщиковъ, что получаетъ особое значение, если припомнить рость вотчиннаго землевладенія за счеть пом'естнаго въ теченіе всего в'яка. Въ распред'вленіи "изд'ялія" и оброка по отдельнымъ местностямъ намечается, повидимому, порядокъ, сохранявшійся въ общихъ чертахъ въ продолженіе XVIII и 1-й половины XIX стольтія, и характеризуемый господствомъ оброка въ мъстностяхъ въ съверо-востоку и отчасти съверу отъ Москвы. Что касается хозяйства подавляющаго по своей численности класса населенія — крестьянь, то въ немъ мало благопріятныхъ признаковъ. Значительное увеличение запашки на дворъ объясняется причинами чисто внешними и стоить, прежде всего, въ тесной связи съ огромнымъ ростомъ подворнаго населенія. Увеличеніе подворной запашки не соотв'ятствуеть изм'яненію въ запашкъ подушной. Сохраняясь у дворцовыхъ крестьянъ въ томъ же, приблизительно, размеръ, какъ и въ XVI столетіи, она падаеть у крестьянъ монастырскихъ и жившихъ на земляхъ помъщиковъ и служилыхъ вотчинниковъ.

Изъ всёхъ сдёланныхъ наблюденій признаки относительнаго роста и процвётанія вотчиннаго хозяйства и паденіе подушной крестьянской пашни на земляхъ служилыхъ людей и духовенства представляются мнё имѣющими наибольшій интересъ. Въ исторіи русскаго общества за XVII столітіе взаимныя отношенія двухъ слоевъ сельскаго населенія— дворянъ и крестьянъ, занимають центральное місто. Отмінченныя выше пере-

мѣны, касающіяся явленій сельскохозяйственной жизни обоихъ слоевъ населенія, не могуть не стоять въ связи съ ихъ взаимными отношеніями вообще и съ состояніемъ всей соціально-экономической жизни Замосковья. Однако, для полнаго выясненія вытекающихъ отсюда вопросовъ, необходимымъ представляется предварительно выяснить, каково было значеніе сельскаго хозяйства въ ряду другихъ рессурсовъ тяглаго сельскаго населенія, и какова была тяжесть повинностей, лежавшихъ на немъ сельскихъ жителяхъ.

III.

Домашняя сельская промышленность, въ ся первоначальномъ, чистомъ видъ, когда каждое хозяйство удовлетворяетъ всъмъ своимъ потребностямъ и въ то же время не производить никакого обмъна, была уже явленіемъ далекаго прошлаго для русской деревни XVII въка, несмотря на большую медленность ея общаго экономическаго развитія. Присматриваясь ближе къ теченію деревенской жизни этого времени, вполнів убіждаещься, что занятіе всякаго рода промыслами, какъ издавна существовавшими, такъ и вновь возникавшими, бывало разсчитано не на одно только собственное потребленіе. Исключая вовсе посадскихъ людей, сельская промышленность, какъ и сельская торговля находились въ Замосковныхъ убздахъ въ рукахъ различныхъ элементовъ: во-первыхъ, тяглаго, т.-е. крестьянъ и бобылей, вовторыхъ, нетяглаго, т.-е. холоповъ всякаго рода, и, наконецъ, иногда, лицъ привилегированныхъ классовъ. Разсмотримъ, насколько въ нихъ участвовали тв и другіе; это удобнве всего сделать, изучивъ важнейшіе центры сельскихъ промысловъ.

Однимъ изъ такихъ центровъ могли быть окрестности городовъ. Подгородныя селенія очень часто носять торгово-промышленный характеръ, состоя въ связи и составляя какъ бы продолженіе самаго города. Однако, оказывается, что подмосковныя, напр., селенія вовсе не отличались особеннымъ оживленіемъ ремесль и торговли. Миновавъ торгово-промышленныя сотни и слободы, опоясывавшія столицу, можно было въ ближайшихъ селахъ и деревняхъ найти лишь очень немного слёдовъ какихъ-либо промысловъ, да и то они, повидимому, не находились въ рукахъ крестьянъ. Такъ, напр., въ расположенной у рёки Москвы патріаршей оброчной слободкѣ Лужниковской, въ числё жителей можно было найти овчинниковъ, рыбниковъ, "чюлошницу", зеленщиковъ, портныхъ, извозчи-





ковъ 1). Подъ Москвою довольно часто встрвчаются извъстія о кирпичномъ производствъ, но кирпичниками оказываются непашенные бобыли подмонастырскихъ слободокъ, какъ, напр., въ слободив Дубровив, крутициаго митроподита²), или же московскіе посадскіе люди, снимающіе кирпичные заводы въ аренду: такъ было, напр., у Данилова монастыря, гдв въ 80-хъ годахъ существовали "строены на кирпичное дело сараи"), или, наконецъ, даже представители духовенства: "На ръвъ на Москвъ у Воробьевыхъ кручъ церковь Андрея Стратилата... да на ея церковной землю сарай, а въ немъ жгуть кирпичье, сарай попа Ивана Кондратьева, а въ немъ кирпичъ жжетъ самъ попъ на продажу, да вругой сарай попа Алексвя Денисова, да въ томъ же сарав жеребей дьяконовъ, и тотъ жеребей въ спорв у попа Алексвя съ церковнымъ дьячкомъ Тимошкою Ивановымъ". Попъ Алексъй, впрочемъ, валъ свой сарай "на оброкъ въ наемъ торговому человъку Ивану Истомину" (). Сельскихъ тяглецовъ — крестьянъ или бобылей — среди подгородныхъ ремесленниковъ-торговцевъ не видать: они сидать на пашив. Такое положение двлъ будеть понятнымъ, если припомнить отношение правительства въ изучаемую эпоху въ занятію врестьянъ промыслами и торговлей 5). Принципъ, по которому торговля и промыслы должны были оставаться привилегіей исключительно посадскихъ тяглецовъ, нигдътакъ ярко не сказался, можетъ-быть, какъвъ судьбъ сельскихъ жителей другой подгородной мъстности, расположенной въ довольно оживленномъ уголкъ замосковной провинціи. Населеніе нъкоторыхъ деревень Бъжецкой вотчины Троицкаго монастыря, расположенных въ непосредственной близости въ гор. Городецку (нын. Бъжецку), состоявшее изъ непашенныхъ бобылей и крестьянъ, издавна занималось торговлей и промыслами, отчасти въ деревняхъ, отчасти въ самомъ Городецкомъ посадъ, записываясь тамъ въ тягло вместе съ посадскими людьми. Занятія этихъ крестьянъ были очень разнообразны. Они занимались изделіемъ и

¹⁾ А. М. Ю., п. к. 9807, л. 848.

²) А.М. Ю., п. к. 685, 9806, л. 1009: "Крутицкаго митрополита слободка Дубровка непашенная, а въ ней живутъ непашенные бобыли, а кормятся въ сараяхъкирпичною работой".

³⁾ А. М. Ю., п. к. 275, ил. 668—669.

⁴⁾ А. М. Ю., п. к. 9807, дл. 77-78.

⁵⁾ См. объ этомъ Дампо-Данимевскаго, Организація прямого обложенія, стран. 164—178.

продажею косъ, серповъ, сошниковъ и топоровъ, торговали хлъбомъ, скупали и выдълывали кожи и овчины, торговали сукномъ. холстомъ, пенькой, саломъ, мясомъ, "ершами и рыбою", "шапки мужскія продавали, "приторговывали, что по рукамъ попадется", "торговали отъёзжимъ торгомъ" по другимъ городамъ и занимались перевозкой товаровъ, извозомъ и отъвзжими промыслами: "къ городу Архангельску тадить пеньку и сало скупаеть", "извозничаеть и въ Москвъ подъ извозъ наймуется", "въ Новгородскій увздъ вздить для рыбы и всяваго промысла". Въ общемъ картина большого торгово-промышленнаго оживленія. Нъкоторые не переставали, впрочемъ, и крестьянить: "и хлъбъ принахивають ". И воть всему этому благополучію насталь конець: указомъ 8 мая 1650 г. этихъ конкурентовъ посадскихъ людей было приказано возвратить къ крестьянской работъ, кративъ торговлю и закрывъ давки¹). То же случилось и въ промышленныхъ дворцовыхъ селахъ Суздальскаго увзда: въ 1665 году дворцовыхъ крестьянъ села Дунилова, поселившихся и промышлявшихъ въ Шув, велено было вывесть въ село Дунилово на прежніе ихъ тяглые жеребыи 2). Само правительство, такимъ образомъ, препятствовало развитію торговли и промышленности среди подгороднаго крестьянства, насильственными м'врами удерживая его на одной пашнв.

Изъ подгородныхъ мѣстностей, единственной гдѣ довольно свободно развивались среди крестьянъ, по крайней мѣрѣ, ремесла — были подмосковныя дворцовыя села, какъ извѣстно, длинной вереницей расположенныя вдоль теченія р. Москвы: такъ, напр., перепись 1646 г. упоминаеть о каменщикахъспеціалистахъ въ с. В. Мячковѣ и котельникахъ въ с. Быковѣ³).

Другими внё городскими мёстами, гдё, сравнительно, развиты были промыслы и торговля, бывали подмонастырскія слободки, расположенныя, по большей части, вблизи многочисленных русских робителей. Одними изъ самыхъ крупныхъ центровъ подобнаго фода въ Замосковномъ край были село Клементьевское — зародышъ нынёшняго Сергіевскаго посада, расположенное у воротъ Троицкаго монастыря, и Осташковская слобода (нын. гор. Осташковъ, Тверской губерніи), составлявшая пополамъ собственность патріарха и Іосифова Волоколам-

¹) II. C. 3., I № 35.

[🤊] Гарелинг, Акты Шун, № 93.

⁵⁾ А. М. Ю., переп. кн. 9809.

скаго монастыря. За XVII стольтіе сохранилось цылыхъ три описанія с. Клементьевскаго 1); всв описанія свидвтельствують о торговомъ характеръ этого села и, виъсть съ тьмъ, дають понятія о существовавшихъ въ немъ ремеслахъ и промыслахъ: кромъ обычныхъ, вездъ встръчавшихся видовъ ремесленниковъ, вдесь были иконописцы, сусальные мастера, серебренники, оловянишники, судописцы, бронники, уздечники, съдельные мастера, изразечные мастера, ръзцы, котельники и т. п. --- словомъ, въ слободъ была въ наличности почти вся торговля и промышленность средняго допетровского города. Если же разсмотръть происхождение и составъ всъхъ торговцевъ и ремесленниковъ с. Клементьевскаго, то окажется, что и въ этомъ отношении село, сохраняя особенности, вызываемыя его принадлежностью монастырю, также болъе походить на городъ. Население его, доходившее въ 80-хъ годахъ до 1060 дворовъ, состояло, вопервыхъ, изъ низшихъ разрядовъ служилыхъ людей — стръльцовъ и пушкарей, заведенныхъ тамъ, кажется, со времени осады, а во-вторыхъ, изъ монастырскихъ слугъ, служебниковъ и дътенышей; въ рукахъ этихъ элементовъ и нагодилась вся торговля и промышленность села. О крестьянахъ в селъ нътъ и ръчи; о существовании ихъ напоминають развъ только дътеныши, которые, по описанію 1624—1625 гг., всв были набраны изъ среды крестьянъ окрестныхъ монастырскихъ вотчинъ Московскаго и Переяславскаго уу. Подобная же картина открывается изъ двухъ имъющихся описаній Осташковской слободы²). Большая торговая Осташковская слобода, хотя и не значилась въ числъ посадовъ Московскаго государства, но еще болве походила на городъ, нежели с. Клементьевское; главными предметами торговли, сосредоточенной въ общирныхъ торговыхъ рядахъ, были, повидимому, хлёбъ и рыба; что касается населенія, то, изъ 426 дворовъ его, 398 принадлежали непашеннымъ монастырскимъ бобылямъ, рыбнымъ ловцамъ и другимъ лицамъ, примыкавшимъ къ разряду монастырскихъ слугъ і т. п. Крестыянскихъ дворовъ въ объихъ половинахъ слободы насчитывалось только 14. Что мы видимъ въ этихъ двухъ очень круп-

^{1) 1616} года: А. М. Ю., п. к. 258, дл. 71—72; 1624—25 гг.: А. М. Ю., п. к. 260, дл. 141—156; 1685 г.: А. М. Ю., н. к. 275, дл. 14—80; кромѣ того, есть еще одно описаніе, относящееся къ XVI в. Писц. кн. М. Г., I, 1, стран. 286; о селѣ Клементьевскомъ см. Чт. О. И. н. Д. Р. 1877 г., кн. 2.

²) 1624—28 гг.: А. М. Ю., п. к. 834, лл. 279—303; 1678 г.: А. М. Ю., переп. кн. 12367, лл. 271—303.

ныхъ слободахъ, то представляли, приблизительно, и другія монастырскія поселенія аналогичнаго характера 1).

Такимъ образомъ, въ большинствъ пригородныхъ мъстностей Замосковныхъ увздовъ и въ поселеніяхъ, по характеру своему приближавшихся къ городскимъ, участіе крестьянъ въ торговлю и промыслахъ оказывалось ничтожнымъ; это не значить, однако, чтобы въ Замосковномъ крав не было совершенно крестьянской торговли и промышленности. Извъстныя природныя условія, какъ напр., недостатокъ удобной земли для обработки, оживляющіе м'встность торговые пути, все это могло вызвать со стороны м'ястнаго сельскаго населенія изв'ястную предпріимчивость и поддержать ее, не взирая ни на какія правительственныя и иныя стесненія. Намеки на довольно оживленную промышленность и торговую деятельность крестьянского населенія встречаются въ несколькихъ местностяхъ изследуемой области. Ближайшей изъ такихъ местностей къ столице была восточная часть Московскаго увзда, мвстность, расположенная по рвкв Клязьмв и составлявшая Вохонскую волость, когда-то собственность удъльнаго князя Старицкаго, Владимира Андреевича, а въ 60-хъ годовъ XVI въка — вотчина Троицкаго монастыря. Среди крестьянь и бобылей этой волости встречаются уже съ 1624-1625 гг. разнаго рода ремесленники; въ селъ Павловскомъ находился торжовъ, "а на томъ торжку 30 лавовъ да 20 скамей, а въ техъ лавкахъ торгують той же Вохонской волости крестьяне . Кромъ того, многочисленныя, расположенныя по реке Клязьме мельницы создавали въ Вохонской волости значительное мукомольное производство²). Такимъ образомъ, еще въ первой половинъ XVII стольтія намъчался нынъшній Богородскій промышленный районъ. Крестьяне-промышленники и торговцы заметны и въ соседнихъ Владимирскомъ, Юрьевскомъ и Суздальскомъ увздахъ. Лесныя южныя волости Владимирскаго увзда, розданныя въ частное владение только послъ смуты, - Муромское сельцо, Тумская, Тугалъсская, Мичевская, Польская, Кривандинская, Вышелесская, были известны своими издъліями изъ дерева, преимущественно, повидимому, относившимися къ экипажному производству, частямъ сбруи



¹⁾ Прим.: слободка подмоск. Симонова монастыря (Васильнова стана): А.М.Ю., п. к. 685, лл. 1117—1205; Серпухов. Высоцкаго монастыря д. Заборье: А.М.Ю., п. к. 439, л. 202. Слободки подмосковныхъ Новинскаго и Новодѣвичьяго монастырей (Горетова стана): А.М.Ю., переп. кн. 1646 г. № 9809:

²⁾ Л. М. Ю., п. к. 260, дл. 240—258.

и т. п. Этоть промысель быль известень даже Большому Дворцу. Въ 1630 году бывшимъ дворцовымъ крестьянамъ этой волости было приказано сдълать "на государевъ конюшенный обиходъ къ колымагамъ 15 крюковъ большихъ да къ коптанамъ десятеро полозье большихъ дубовыхъ да 60 тесницъ дубовыхъ пяти саженъ, да 5 досокъ липовыхъ трехъ саженъ, да къ санемъ оглобли и дуги вязовыя 1). Въ Суздальскомъ краф, видимо, уже процвътало занятіе иконописью. Иконописцы ходили расписывать и реставрировать иконы по всему Московскому государству и доходили еще до далекихъ украинныхъ городовъ²). Въ дворцовомъ селъ Симъ, Юрьевскаго уъзда, по переписи 1646 г. населеніе состояло изъ однихъ "непашенныхъ крестьянъ" которые, конечно, могли заниматься только какими-нибудь промыслами³). Въ 1661 г. врестьяне Суздальскаго Покровскаго дъвичьяго монастыря сосредоточивали въ своихъ рукахъ всю торговую и промышленную дівятельность города 4). Такимъ же промышленнымъ центрикомъ была дворцовая (до 1683 г.) безпашенная слободка Холуй, Суздальскаго увзда⁵). Среди крестынъ этого увзда уже въ 20-30-хъ годахъ встрвчаются настоящіе богачи изъ крестьянъ, которые владели, какъ выше выяснено, цівлыми деревнями, значившимися за ихъ господиномъ: такъ. напр., приказный человекъ вотчины князя Хованскаго, села Пестякова, владель 6 дворами своихъ собственныхъ деловыхъ людей 6); наиболье выроятнымы источникомы подобныхы крестьянскихъ богатствъ были промыслы и торговля. Изложенные примъры показывають, что торгово-промышленный характеръ, составляющій и теперь особенность нынашней Владимирской губерніи, быль довольно опредвленно выражень еще въ первой половинъ XVII столътія, при чемъ торговцами и промышленниками выступали здесь сельскіе тяглецы какъ дворцовыхъ, такъ и всякаго вида частновладельческих земель. Еще есть известіе,

¹) А. М. Ю., Столб. Разр. приказа № 58, лл. 407—408.

²⁾ Гарелинг, Акты Шун, №6 69 и 70. О другихъ мѣстахъ Суздальского края, съ болѣе развитой промышленностью, см. Лаппо-Дапилевскаго, Организація прямого обложенія, стран. 165—166.

³⁾ А. М. Ю., переп. кн. 12467 (безъ пагинаціи).

Корсакъ, О формахъ промышленности и о значеніи домашняго производства въ зап. Европъ и Россіи, стран. 110. (Москва 1861).

⁵⁾ А. М. Имп. Д., Моск. Отд., оп. 38/648, д. № 47.

⁶) А. М. Ю., п. к. 11318, л. 886.

что въ Кимрской волости Кашинскаго увзда существоваль въ 1635 г. сапожный промысель 1). Кильбургеръ сообщаеть еще о существованіи казеннаго желізнаго завода въ с. Павловскомъ, расположенномъ по дорогів изъ Москвы въ Клинъ 2). Въ имівющихся у меня подъ руками источникахъ ність указаній на существованіе другихъ містностей со сколько-нибудь замістной крестьянской промышленностью и торговлей, за исключеніемъ выше приведеннаго случая, относящагося къ Біжецкому убзду, лежавшему на пути изъ Новгорода въ Ярославль; однако, нельзя отрицать возможности, что и на другихъ большихъ торговыхъ путяхъ того времени, напр. въ Ярославскомъ краї, могла развиваться промышленная и торговая діятельность містнаго крестьянства.

Говоря о различныхъ занятіяхъ, которыя составляли рессурсы сельскаго тяглаго населенія при его основномъ занятін — сельскомъ хозяйствъ, нельзя не упомянуть о рыболовствъ, солевареніи и бортничествъ, принадлежавшихъ къ древнъйшимъ промысламъ, извъстнымъ въ Россіи, Рыболовство было распространено по всему Московскому государству³), одаренному столь развитой рачною сатью. Тамъ не менае, прирачное населеніе составляло сравнительно небольшую группу всего таглаго населенія, какъвсего государства, такъ и изследуемой области; кромъ того, въ большинствъ случаевъ, право ловить рыбу принадлежало дворцу, крупнымъ вотчинникамъ, которые эксплоатировали ловли сами или сдавали ихъ на откупъ, мъстное же тяглое населеніе въ лучшемъ случав несло на себв одну черную работу. Таково же приблизительно было и состояние солеваренія); оно было містнымъ промысломъ въ нівоторыхъ Замосковныхъ увздахъ, напр. у Соли Галицкой, которыхъ мъстахъ по Волгъ, во Владимирскомъ и Переяславскомъ увздахъ; но несмотря на свое иногда большое развитіе, оно всегда оставалось только местнымъ промысломъ, притомъ сосредоточеннымъ въ очень немногихъ рукахъ. Еще менве значенія могло им'єть бортничество, сохранявшееся кой-гд'є въ Замосковью, преимущественно въ люсныхъ мыстностяхъ Влаописаніи этихъ димирскаго и Гороховецкаго увздовъ; въ

¹⁾ А. М. Ю., п. к. 173а, дл. 1655—1656: упоминаются "2 двора сапожниковыхъ".

²⁾ Busching's Magazin, III, стран. 326.

³⁾ Подробности см. Костомарова, Очеркъ торговии Московскаго государства, стран. 243—254. (С.-Пб. 1862).

О солеваренін см. Костомарова, Очеркъ торговин, стран. 88—194.

увздовъ встрвчаются извъстія объ обширныхъ бортныхъ ухожьяхъ: такъ, напр., въ Владимирскомъ увздъ бортные ухожья были при с. Плесцъ Боголюбовскаго стана 1). Въ Красносельской волости Гороховецкаго увзда упоминается: "къ деревнъ Кожину ухожей за ръкою за Клязьмою, а ходитъ его Гришка Сидоровъ да Лучка Опаринъ, оброка платитъ полпуда меду, знамя серпъ съ приписьми 2); тамъ же описывается и другой ухожей. Нечего уже и говорить о садоводствъ, которое, какъ особый промыселъ, встрвчалось только въ нъкоторыхъ мъстностяхъ Переяславскаго увзда.

Наконець, побочнымъ рессурсомъ тяглаго населенія могъ быть еще отхожій промысель и занятіе ремесломъ или наемнымъ трудомъ въ мъстахъ, гдв на это быль усиленный спросъ. Отрывочныя указанія на подобнаго рода отхожіе промыслы встрвчаются. Местами отхода были города, особенно Москва, затъмъ судоходныя ръки, напр. Ока, Волга. Изследование вопроса о томъ, куда скрывалось населеніе, распуганное смутой, показало, что, между прочимъ, бъглецы уходили въ города: такъ, напр., случилось съ бобылями Боровскаго увзда³). Некоторые изъ немногихъ крестьянъ Осташковской слободы значатся въ 1678 г. живущими "на Москвъ " 1). На Москвъ живутъ и оброчные бобыли слободки Спасской, вотчины Ростовского Богоявленского монастыря^в). Есть отливъ и въ провинціальные города: въ переписной Коломенской книгъ 1678 г. есть извъстіе о крестьянинъ, который "живеть на Коломнъ, а кормится плотничествомъ" 6). Какъ сказано, бурлачество на Волгв и Окв также привлекало сельскихъ жителей близкихъ къ этимъ ръкамъ мъстностей: пашенные бобыли с. Краснаго, Гороховецкаго увада, составлявшаго въ 20-хъ годахъ вотчину князя Буйносова-Ростовскаго, "на князя пашню пашуть и на суда наймуются"?). Есть извъстіе объ уходъ рабочихъ на Волгу въ ея верхнемъ теченіи, напр. въ Рыбную слободу^в). Все это, однако, только отрывочныя указанія, которыя отнюдь не позволяють считать

¹⁾ А. М. Ю., п. к. 12610, л. 289.

^{&#}x27;) А. М. Ю., п. к. 625, л. 10.

³⁾ A. M. Ю., п. к. 10326, д. 408.

⁴⁾ А. М. Ю., п. к. 12367, лл. 281—303.

⁵⁾ А. М. Ю., п. к. 843, д. 462.

A. М. Ю., переп. кн. 9275 г., л. 535.

⁷⁾ А. М. Ю., п. к. 625, л. 2.

⁸⁾ Чт. О. И. и Д. Р. 1869, кн. 4. Акты, собранные Семевскимъ, № 69.

отхожіе промыслы особенно распространеннымъ занятіемъ среди сельскаго тяглаго населенія Замосковныхъ уёздовъ.

Сводя вмёсте сделанныя только что наблюденія, можно притти въ выводу, что въ мъстахъ, гдъ естественнъе всего могли развиваться и процебтать сельская торговля и промыслы, т.-е. въ пригородныхъ селеніяхъ и въ слободахъ, обычно возникавшихъ при монастыряхъ и составлявшихъ переходъ отъ села къ городу, участіе въ торговлѣ и промыслахъ сельскаго тяглаго населенія бывало, обыкновенно, довольно ничтожнымъ. Крестьяне и пашенные бобыли вытъснялись другими элементами — посадскими, разнаго рода монастырскими холопами, и наконецъ, ихъ предпріимчивость сдерживалась правительственными мфрами, принимавшимися вслёдствіе стремленія спеціализовать тягло по классамъ населенія. Тъмъ не менте, въ обширномъ Замосковномъ крат встрівчаются мівстности, гдів уже въ первой половинів XVII візка существуетъ некоторая промышленная деятельность ныхъ крестьянъ и бобылей. Насколько возможно прослъдить географическое расположение такихъ мъстностей, онъ тянутся почти отъ самой Москвы къ съверо-востоку, обнимая восточную часть нынъшней Московской губ., значительную часть Владимирской и заходя въ предвлы Костромской. По своимъ почвеннымъ условіямъ эти містности не отличаются большимъ плодородіемъ земли; по большею части здісь зато замѣчается обиліе всякаго рода лѣса; заселеніе ихъ русскими относится въ самымъ раннимъ моментамъ славянской колонизаціи междурічья Оки и верхней Волги. Всі эти обстоятельства могли въ извъстной мъръ содъйствовать очень раннему возникновенію тамъ торговопромышленной деятельности крестьянства и вмъсть съ тьмъ сохранению въ течение всего XVII стольтія преобладанія менье выгодной вь чисто сельскохозяйственномъ отношеніи, оброчной формы крестьянской аренды. Не следуеть забывать также, что и разорение смутнаго времени, сравнительно, не очень сильно отозвалось на старинномъ Суздальскомъ крав. Но занимали ли мъстности съ сравнительно развитой крестьянской торговлей и промышленностью большое мъсто во всемъ Замосковномъ крав? На этотъ вопросъ едва ли возможно ответить утвердительно. Изъ 35-40 уездовъ, входящихъ въ составъ этой области, мъстности, гдъ торговля и промыслы имъли дъйствительное значение для сельскаго населенія, были разсыпаны по всему, кажется, обширному Суздальскому увзду, а также въ болве или менве значительныхъ частяхъ увздовъ

Московскаго, Владимирскаго, Переяславскаго, Шуйскаго, и можеть-быть въ некоторыхъ приволжскихъ, но въ общемъ, оне едва ли составляли 1/10 всей площади общирнаго Замосковья. Въ остальной части сельское населеніе было исключительно земледъльческимъ. Отсюда, конечно, нельзя заключать объ отсутствии плотниковъ. кузнецовъ, столяровъ, шерстобитовъ и т. п., какъ нельзя отрицать и существование мелкой сельской торговли. Но продукты промышленности не имъли широкаго распространения за пределами ближайшихъ окрестностей селенія, где существовало извъстное производство; что же касается торговли, то ея слабое развитие выражается на самомъ характеръ ея — почти исключительно ярмарочномъ. Сельская ярмарка, торгъ или "торжовъ", была самымъ распространеннымъ средствомъ торговаго обмена. Ярмарки бывали годовыя или по храмовыме праздникамъ; чаще всего торгъ происходилъ одинъ или два раза въ недълю. Мъстомъ торга бывали обыкновенно большія села центры крупныхъ дворцовыхъ, духовныхъ и служилыхъ вотчинъ. Таможенные сборы шли или прямо въ царскую казну, или же ихъ собираль мъстный вотчинникъ, вносившій уже отъ себя известную сумму въ приказъ Большого Прихода. Вотъ несколько примъровъ описаній сельскихъ торжковъ, неръдко находимыхъ въ писцовыхъ книгахъ: въ дворцовомъ селѣ Ростовскаго увада Яковлевскомъ-Гаряхъ "торгъ, а торгують съвзжаясь тутошніе и сторонніе люди въ неделю одинъ день, въ пятницу, а на торгу семь давокъ безъ затворовъ, да шалашъ, да скамья; оброку платить того села всемъ крестьянамъ съ лавки по 2 алтына, съ полку 6 денегъ, съ шалаша 4 деньги 1). Въ подмонастырской слободъ Теряевой, расположенной у вороть Іосифова-Волоколамскаго монастыря, торговали "по 2 дня въ недалю, въ среду, въ субботу, а на торгу 2 полки да 4 стола. Тамгу сбирають Волоцкіе целовальники на государя "2). Въ Костромской вотчинъ внягини Мстиславской торговали "пріъзжая люди и тутошніе одинъ день, во вторникъ, а полавочный оброкъ п тамгу и явку и всякія пошлины сбирають на вотчинницу " 3). Очень характерны следы сильной правительственной опеки, замвчаемой здвсь. Озабоченное исправнымъ поступленіемъ всехть государственных доходовъ, правительство внимательно следило

¹⁾ А. М. Ю., п. к. 841, л. 191 (1629 г.).

²) А. М. Ю., п. к. 845, л. 442 (1624—1626 гг.).

³⁾ А. М. Ю., п. к. 10958, л. 596 (около 1630 г.).

за темъ, чтобы не было неразрешенныхъ и безпошлинныхъ торжковъ. Новая ярмарка не могла возникнуть безъ предварительнаго разръшенія изъ Москвы. Такое положеніе вещей объясняется условіями времени, но едва ли можно думать, что эти условія могли оживить и безъ того слабую сельскую торговлю и содъйствовать ея процебтанію. Въ 1667 году архимандрить Воскресенскаго Новојерусалимскаго монастыря биль челомъ, чтобъ въ только что заселенной "пустоши, что было село Стратилатское" Волоцкаго увзда "построить торжокъ", потому что "село отъ городовъ удалело и въ иныхъ селахъ кругомъ того мъста торговъ нигдъ нътъ". На это послъдовало распоряжение Волоцкому воеводъ Мусину-Пушкину послать въ село Стратилатское "кого пригоже" и велъть "построить торжокъ и пошлины сбирать въ Воскресенскій манастырь, кого архимандрить съ братіею, старца или слугу съ наказной памятью къ тому таможенному сбору пришлеть, а въ нашу великаго государя казну въ приказъ большого приходу имъ съ того торжку платить по рублю на годъ" 1). Та же длиниая проволочка съ разрѣшеніемъ и та же мотивировка просьбы отдаленностью, затрудняющею всякій торговый обмінь, чувствуется въ другомъ указъ объ учрежденіи торга: "били челомъ Сергіева монастыря архимандрить Андреянъ съ братьею, а сказали въ Костромскомъ де увздв Тронцкая вотчина село Костома съ деревнями оть нашихъ городовъ и отъ сельскихъ торжковъ отдалели и кому де доведется изъ той вотчины что купить или продать, и они въ весну и въ осень за водами въ городы тадятъ съ великою нужею "2).

Такимъ образомъ, въ большей части изследуемаго края сельская торговля и промышленность не имели въ XVII столетіи серіознаго значенія. Сельское хозяйство, а въ частности земледеліе было почти единственнымъ источникомъ благосостоянія тяглыхъ людей, составлявшихъ подавляющую по численности группу сельскаго населенія, и потому ослабленіе земледелія, уменьшеніе крестьянской запашки следуеть считать явленіемъ большой важности. Наблюдаемое въ широкихъ размерахъ въ Замосковныхъ уездахъ у крестьянъ, жившихъ на земляхъ духовенства и служилыхъ людей, оно свидетельствуетъ о несомненномъ оскуденіи крестьянскихъ хозяйствъ на этихъ зе-

¹) А. М. Ю., Г. К. Э. по Волоколамску, № 2499/103.

²⁾ А. М. Ю., Г. К. Э. по Костром'в, № 5267/300.

мляхъ и показываетъ, что ни общій рость населенія, ни дѣятельная колонизація запустѣвшихъ земель, ведшаяся, главнымъ образомъ, черезъ посредство владѣльцевъ земли, не влекли за собой подъема народнаго благосостоянія. Не подымала его и торгово-промышленная дѣятельность крестьянства, такъ какъ болѣе или менѣе успѣшное развитіе ея было удѣломъ лишь очень немногихъ мѣстностей.

Въ заключение нъсколько словъ о торговлъ хлъбомъ. Существованіе сельскохозяйственнаго обміна въ XVII столітій доказывать нечего, разъ извъстно, что онъ существовалъ столътіемъ ранъе 1). Но въ торговив важнвишимъ продуктомъ сельскохозяйственнаго производства есть въ XVII въкъ нъкоторыя черты, которыя не лишены, можеть-быть, извъстнаго значенія. Въ извъстномъ уже описаніи Троицкой волости Московскаго увзда, Вохны, относящемся къ 1624-25 гг., встречается любопытное известие о монастырскихъ мельницахъ, расположенныхъ по Клязьмъ: "Подъ деревнею (Дубровкой) на ръкъ на Клязьмъ монастырская мельница, а противъ тое мельницы на другой сторонъ ръки Клязьмы за однимъ болотомъ другая мельница, а въ обоихъ амбарехъ по трои жерновы, а на тъхъ мельницахъ мелять запасы про монастырскій обиходъ и на понизовые запасы для ради Астороханскаго промыслу "2). Это извъстіе указываеть, во-первыхь, на то, что въ 20-хъ годахъ еще существоваль экспорть хлаба изъ центра въ Поволжье, а во-вторыхъ, на то, что дело это находилось въ рукахъ крупнаго собственника-монастыря. Съ другой стороны, извъстно, что въ изучаемую эпоху было уже сильно развито хлёбное маклачество: "169 года октября въ 17 день указалъ великій государь говорить боярамъ съ гостьми и гостиныя и суконныя и черныхъ сотенъ и слободъ съ торговыми людьми: отчего учинились въ Москвъ и въ городахъ передъ прежнимъ хлъбу дорогая ціна, и чімь та дорогая ціна можно перемінить". Оказывалось, что одною изъ причинъ дороговизны хлаба была двятельность "скупщиковъ и кулащиковъ и вязщиковъ"). Не указывають ли эти отрывочныя, къ сожаленію, известія на то, что торговля хлебомъ была уже вполне организованнымъ деломъ, и время, когда главный производитель хлъба, крестьянинъ, стоялъ къ ней близко, уже давно миновало?

¹⁾ Рожков, Сельское хозяйство, стран. 280-283.

²⁾ А. М. Ю., п. к. 260, лл. 257—58.

³⁾ С. Г. Г. и Д., IV, № 19.

IV.

Чтобы всесторонне опредёлить уровень экономическаго благосостоянія тяглаго населенія и причины его возможнаго пониженія, слёдовало бы разсмотрёть еще одинъ очень важный вопрось о повинностяхъ сельскаго населенія по отношенію къ правительству и къ землевладёльцамъ, однимъ словомъ, вопросъ о тяглѣ. Однако, на этой дорогѣ встрѣчаются значительныя препятствія. Для сколько-нибудь подробнаго освѣщенія этого вопроса необходимо особое, спеціальное изслѣдованіе, которое не входило въ мои цѣли и для котораго я не располагаю достаточнымъ количествомъ матеріала. Невозможность преодолѣть эти препятствія заставляеть меня сузить поставленную сейчасъ задачу и ограничиться попыткой опредѣлить въ общихъ чертахъ, въ какомъ направленіи развивалось тягло сельскихъ жителей.

По мере возможности, я отделяю вопросъ о государственномъ тяглъ отъ вопроса о повинностяхъ частновладъльческихъ; для ясности коснусь прежде всего вопроса о тяглъ въ XVI стольтін. Очень ценныя и съ большимъ искусствомъ собранныя данныя о тяглѣ въ XVI столетіи находимъ мы въ не разъ упоминавшемся уже труде Н. А. Рожкова¹), котя общая скудость сведеній, въ особенности за первую половину столетія, делаеть ихъ, по собственному признанію автора, иногда немного гадательными. Сравнивая окладъ податей, взимавшихся государствомъ въ первой и во второй половинъ въка, изследователь, путемъ очень сложнаго исчисленія сравнительной ціны денегь въ обі эпохи и переложенія повинностей натуральных на денежныя, приходить къ следующему выводу²): "какъ ни далеки отъ точности всв сделанныя исчисленія, можно сказать, что денежные платежи въ государеву казну мънялись въ теченіе XVI въка следующимъ образомъ: въ первыя два десятилетія они не превышали 5 рублей съ 800 четвертей, въ 20-40-хъ годахъ достигли 8 руб., въ 50-80-хъ-42 руб., наконецъ, въ концъ 80-хъ п началь 90-хъ годовъ — 151 руб. При этомъ не надо забывать, что разница между первою и второю половиною не такъ велика, какъ кажется на первый взглядъ, потому что въ первой половинъ въка неизвъстенъ окладъ полоняничныхъ денегъ, которыя

¹⁾ Сельское хозяйство Московской Руси, гл. IV.

¹⁾ Тамь же, стран. 233-234.

поэтому и не считаются, притомъ же военныя подати, введенныя въ половинъ стольтія, не были совершенно новостью, а замънили собой существовавшія раньше натуральныя повинности. Чтобы номинальныя цыфры окладовъ получили реальное значеніе, остается перевести ихъ на наши деньги, принимая рубль первыхъ 2 десятильтій XVI въка равнымъ 94 нынъшнимъ, рубль 20-40 годовъ равнымъ 75 руб. на наши деньги, а рубль второй половины стольтія приравнивая 25 современнымы. Тогда получимъ следующія цыфры: въ 1513 г. только 7 руб., или на наши деньги 658 руб., съ сохи платились деньгами, остальное тягло состояло изъ натуральныхъ повинностей; въ 1525 г. 10 руб., или 750 руб. на наши деньги, поступали въ казну деньгами, остальныя обязанности по отношенію къ государству отбывались натурой; далье, имьемь для 50-хъ — начала 80-хъ годовъ вмъсто 42 руб. — 1050 руб., а для 80-хъ гг. 3775 руб. на наши деньги, или 151 руб. на деньги того времени. "Итакъ, реальное повышеніе податного обложенія земли замътно только въ концъ въка".

Изученіе степени тяжести частновладельческих повинностей, выражавшихся въ оброкв и барщинв, производилось авторомъ, преимущественно, по писцовымъ книгамъ Новгородской области, представляющимъ обильный и богатый матеріаль для изученія народнаго хозяйства. Для другихь областей онъ располагаеть только отдёльными, единичными примърами, которые, однако, по его мненію, подтверждають въ общемъ данныя по Новгородскому краю 1). Выводы, къ которымъ приходить Н. А. Рожковъ, сводятся къ тому, "нивавихъ перемънъ въ реальной арендной плать незамътно, исключая, разумвется, мвстныхъ, временныхъ и вообще случайныхъ колебаній, всегда неизбіжныхъ и нехарактерных в для общаго положенія діль. Такь же неизмінна была и тяжесть барщины тамъ, гдв она существовала" эти выводы съ точки зрвнія общаго теченія исторической жизни Руси XVI стольтія, нельзя не признать справедливость ихъ, даже допустивъ ихъ частичную неточность. Чемъ ближе подвигалось XVI стольтіе къ концу, тымь болье напрягался государственный русскій механизмъ, силясь справиться съ выпавшими ему на долю тяжелыми внашними задачами и гроз-

¹⁾ Рож с з, тамъ же, стран. 256-257.

²) Рожковъ, тамъ же, стран. 258.

нымъ внутреннимъ экономическимъ кризисомъ. Нужда въ финансовыхъ средствахъ чувствовалась все острве и острве, и вполнъ понятно, что государственное тягло должно было стать гораздо тяжелъе въ концъ въка, нежели въ началъ его. Иное дъло — повинности частновладъльческія. Кръпостное право, создавшее въ концъ концовъ полный произволъ владъльца надъсидъвшимъ на его землъ крестьяниномъ, едва лишь начало складываться въ послъдніе годы XVI въка: ростъ повинностей въ пользу хозяина земли былъ, слъдовательно, вопросомъ будущаго; до тъхъ поръ эти повинности, регулируемыя стариной, обычаемъ, держались довольно устойчиво на одномъ, приблизительно, уровнъ.

Точно такъ же вакъ ранве, общій ходъ исторіи опредвляеть собою развитіе повинностей тяглаго населенія и въ XVII стольтіи.

Военныя тяготы XVI стольтія бледивють въ сравненіи съ тъмъ, что легло на Русь въ следующемъ столетіи. Тажелыя последствія смуты, необходимость вести частыя вынужденныя, изнурительныя войны, заставляли прибъгать все къ новымъ и новымъ податямъ. Одной изъ первыхъ такихъ податей была подать стрелецкая, первыя известія о которой относятся къ 1615 г.¹) Съ того же времени начинаются и періодическіе сборы чрезвычайнаго налога — "пятой", "десятой" и т. п. деньги и другихъ экстренныхъ сборовъ³). Въ числъ экстренныхъ повинностей, вызывавшихся войной, не следуеть забывать и повинностей натуральныхъ, считавшихся еще болъе тяжелыми, нежели денежныя. Во время войнъ царя Алексъя на Замосковные увзды выпадали и такія тяготы. Въ 1664 г. вельно дворянамъ и дътямъ боярскимъ галичанамъ съ помъстій и вотчинъ взять по четверику ржи и по четверику сухарей и отвезти въ Дорогобужъ и въ Вязьму "и у нихъ де подряжаются тоть хлібо въ ті городы отвезти подрядчики, а провоза просять съ двора по 2 рубли и больше и оттого де крестьяне ихъ бредуть розно". Въ результатв правительство согласилось заменить натуральную повинность денежною. Не на однихъ только экстренныхъ сборахъ отражался рость податного бремени. Постоянные сборы также увеличивались

¹⁾ Милюковъ, Госуд. хозяйство, стран. 55.

²⁾ Милюковъ, Госуд. хозяйство, стран. 58, 67.

³⁾ II. C. 3., I, Nº 354.

непрерывно. Характернымъ примѣромъ можетъ служить необычайно сильное увеличеніе оклада по живущей четверти по указу 19 марта 1630 г. сравнительно съ нормами, установленными указомъ 13 октября 1625 г. Ростъ былъ настолько ведикъ и чувствителенъ, что нѣсколько мѣсяцевъ спустя, въ 1631 г., двумя послѣдовательными указами правительство принуждено было смягчить только что установленные оклады 1). Въ 30-хъ годахъ замѣчается очень быстрый ростъ стрѣлецьой подати, повысившейся въ два пріема съ 96 руб. до 240 руб. съ сохи 2). Новый окладъ полоняничныхъ денегъ и экстренный налогъ — по 2 гривны съ двора ратнымъ людямъ на жалованье, введенные одновременно съ дворовымъ письмомъ 1646 г. 3), пополнили собою не перестававшее увеличиваться податное бремя.

Наконецъ, длинный рядъ всякаго рода чрезвычайныхъ финансовыхъ мфръ ознаменовалъ собою долголетнія войны царя Алексъя съ Польшей. П. Н. Милюковъ приводить довольно много примеровъ какъ экстреннаго сбора денегъ, такъ и жертвъ, приносившихся населеніемъ при наборахъ даточныхъ людей 4). "Устройство войска и добываніе средствъ, предназначавшихся на его содержаніе, были главными задачами внутренней политики XVII въка", говорить другой изследователь финансовой исторіи Московскаго государства, "войска и финансы были въ то время центрами, вокругъ которыхъ вращались всв второстепенные интересы государственной жизни. общественныя силы привлекались къ удовлетворенію этихъ главныхъ потребностей государства 45) и привлекались, добавимъ мы, все въ болъе и болъе тяжелой формъ. Повинности населенія возрастали; повинности населенія тяглаго, сельскаго, росли, не смягчаясь никакой льготой, никакой хотя бы самой незначительной привилегіей, какъ это было и съ служилыми, и съ посадскими людьми.

Не будучи въ состояніи опредёлить размёры этого роста и слёдить за деталями этого процесса, можно, думается мнё, безъ

¹) См. объ этомъ выше, гл. I, стран. 159—160. Указ. книга пом. приказа, изд. Сторожесьма, стран. 100—103, №№ 81—84 и прилож. № 14; Лаппо-Дапилевский, Организація прям. обложенія, стран. 529—533, прил. VIII; А. М. Ю., п. к. 261, дл. 350—351.

²⁾ Милюков, Госуд. ховяйство, стран. 65.

⁵) Мимоковъ, Госуд. ховяйство, стран. 72.

⁶⁾ Милюковъ, Госуд. хозяйство, стран. 74-77.

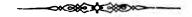
b) Лаппо-Данилесскій, Организація прямого обложенія, стран. 503.

всякой натяжки высказать мивніе, что повинности сельскаго тяглаго населенія по отношенію къ правительству увеличивались неуклонно въ теченіе всего интересующаго насъ времени.

О состояніи повинностей крестьянъ въ пользу землевладъльцевъ въ XVII столътіи можно судить, принявъ во вниманіе всю исторію отношеній крестьянства въ землевладельцамъ въ интересующую насъ эпоху. Извъстно, какое значение имъеть XVII въкъ въ исторіи крепостного права. Можно съ полнымъ основаніемъ говорить, что крепостная зависимость крестьянъ создалась именно въ XVII стольтіи подъ вліяніемъ несоотвътствія задачь государства его средствамь, и роста матеріальнаго могущества служилаго класса, дълавшагося собственникомъ земли, на которой сидълъ крестьянинъ. Съ установленіемъ и постепеннымъ ростомъ этой зависимости увеличивалось и право распоряженія землевладъльца крестьяниномъ, а слёдовательно, и возможность налагать на него новыя и новыя тягости и повинности. Между прочимъ, какъ я имълъ уже случай замътить выше, въ оброчныхъ хозяйствахъ это выражалось ростомъ сверхоброчныхъ повинностей, особенно заметнымъ къ концу столътія.

Рость тягла, какъ государственнаго, такъ и землевладъльческаго, не могъ оставаться безъ вліянія на общее экономическое состояніе сельскаго населенія Замосковнаго края, такъ какъ ставиль это населеніе все въ болье и болье тяжелыя экономическія условія. Тяжесть этихъ условій, въ свою очередь, вліяла и на состояніе главнаго занятія сельскаго населенія на состояніе крестьянскаго земледелія. Въ несомненномъ увеличеніи всякаго рода повинностей следуеть видеть одну изъ причинъ обнаружившагося въ XVII стольтіи упадка крестьянскаго земледелія въ изследуемомъ крав. Эти обстоятельства не могли, конечно, не отзываться косвенно и на благосостояніи служилаго класса, вотчинныя права котораго такъ сильно развивались въ теченіе XVII стольтія. Отвытственности служилыхъ людей за благосостояніе сидівшихъ на землів ихъ тяглецовъ фактически не существовало. Не заботясь о благосостояніи крестьянъ и бобылей и не мѣшая паденію его, служилые люди подрывали свое собственное благосостояніе. Такое положеніе вещей вліяло въ качествъ противодъйствующей силы росту дворянскаго могущества, которое такъ ярко и такъ рельефно сказывалось въ рость вотчиннаго землевладънія, сопровождае-

момъ усиленіемъ правъ дворянина надъ личностью крестьянина, сдѣлавшагося его крѣпостнымъ. Состояніе сельскаго хозяйства Замосковья, обнаруживая признаки упадка экономическаго благосостоянія тяглыхъ массъ, въ то же время указываетъ и на одну изъ слабыхъ сторонъ въ экономическомъ состояніи дворянскаго класса, мало замѣтную, можетъ-быть, современникамъ, но не остававшуюся безъ вліянія на ростъ его политической мощи.



На первыхъ страницахъ законченнаго нынѣ изслѣдованія быль поставленъ вопросъ, какими особенностями отличалась историческая жизнь Замосковнаго края въ XVII столѣтіи, въ ту послѣднюю эпоху, когда эта область занимала преобладающее политическое и экономическое положеніе въ странѣ, и какимъ образомъ этотъ край, переживъ кризисъ XVI вѣка и погромъ смутнаго времени, подготовился въ новой эпохѣ напряженія всѣхъ силъ страны — въ эпохѣ петровскихъ реформъ. Теперь пора резюмировать сдѣланные наблюденія и выводы.

Явленія экономической и соціальной жизни тёсно переплетаются между собой. Движеніе населенія въ пятидесятильтній промежутокъ времени, наступившій вслёдъ за смутой, объясняемое какъ возвращеніемъ разб'яжавшагося населенія на старыя м'яста, такъ и общимъ естественнымъ ростомъ населенія, должно быт, кром'я того, поставлено въ связь съ явленіемъ чисто хоз' мственнаго характера, съ тою внутренней колонизаціей за рошенныхъ и запуст'явшихъ въ смуту земель, которая производи: ась, начиная съ 20-хъ годовъ стол'ятія, совокупными и довольно дружными усиліями правительства и частныхъ лицъ.

Рость населенія и увеличеніе пахатныхъ земель, будучи сами по себѣ явленіями положительнаго характера въ области экономической жизни страны, не могли, однако, въ полной мѣрѣ обнаружить своего благотворнаго вліянія. Этому мѣшали явленія иного характера.

Изъ общей картины землевладѣльческихъ отношеній рѣзко выдѣляется рость частнаго служилаго и притомъ не помѣстнаго, а вотчиннаго землевладѣнія. Сопоставляемый съ упадкомъ землевладѣнія дворцоваго и чернаго и со знаменательнымъ перелогомъ въ исторіи недвижимыхъ владѣній русскаго духовенства, фактъ огромнаго роста частнаго землевладѣнія получаетъ особенное значеніе, какъ показатель развитія того капитала, которымъ владѣло среднее русское дворянство, впер-

вые появившееся, какъ крупный соціально-политическій факторъ, въ эпоху избранія на царство Годунова и сыгравшее такую видную роль въ исторіи прекращенія смуть. Этотъ общественный классъ не могъ или не сумелъ самостоятельно закрѣпить за собою того выдающагося политическаго положенія, которое выпало на его долю въ первые годы правленія новой династіи. Исторія земскихъ соборовъ, на которыхъ дворянству принадлежало во всякомъ случав первенствующее значеніе, краснорівчиво доказываеть это. Но въ постоянномъ союзъ съ правительствомъ, постепенно расширяя свой земельный капиталь и подчиняя себъ трудь тяглаго земленащца, пока этоть трудь не сделался совсемь даровымь, дворянство заложило основанія столь прочно установившагося въ Россіи бюрократическаго строя съ сословно дворянскимъ оттънкомъ, пышно расцвътшаго въ XVIII и XIX въкахъ. Въ экономической жизни русскаго центра рость дворянскаго землевладенія, конечно, быль одною изъ причинь общаго увеличеній земледьльческой культуры Замосковья. Тъмъ не менъе, общее значение этого врупнайшаго явленія сладуеть считать отрицательнымъ. Сельское хозяйство края, несомивню, развивалось съ увеличениемъ частнаго землевладенія, но развивалось односторонне, главнымъ образомъ, въ интересакъ владъльцевъ этой земли, а не тъхъ. кто на ней сидълъ и кто ее обрабатывалъ, т.-е. тяглаго сельскаго населенія. Это ясно видно изъ того факта, чър подушная крестьянская запашка въ старинныхъ областяхъ русскъю центра подверглась въ XVII въкъ сокращению, между тъм, какъ развитіе промысловъ или ремеслъ, которые могли бы служить ощутительнымъ подспорьемъ въ хозяйствъ сельского жителя было чрезвычайно слабымъ.

Анализъ всёхъ этихъ явленій, въ связи съ несомпённымъ ростомъ въ XVII вёкё податного бремени, падавшаго всею своею тяжестью исключительно на крестьянина, показываеть, что экономическая жизнь въ ядрё государства, которое въ изучаемую эпоху еще можетъ, до извёстной степени, служить показателемъ положенія дёлъ во всей странѣ, слагалось въ высшей степени неравно для тёхъ двухъ общественныхъ классовъ, которые жили и дёйствовали въ русской деревнѣ—служилаго дворянства и тяглаго крестьянства, и что эта экономическая жизнь оказывала сильное вліяніе на важнѣйшее явленіе въ области соціальныхъ отношеній— на установленіе крѣпостного права.

35

Расцвътъ кръпостного вотчиннаго хозяйства вмъстъ съ политическимъ могуществомъ дворянства — отличительная черта русской исторіи XVIII въка. Ближайшее изслъдованіе экономической жизни важнъйшей и обширнъйшей области государства въ XVII въкъ приводитъ къ мысли, что именно въ отношеніяхъ, создавшихся послъ смутнаго времени, слъдуетъ искатъ тъхъ основаній, на которыхъ созидались порядки, развившіеся въ XVIII стольтіи. Если политическое вліяніе дворянства не успъло сказаться до Петра, то экономическая почва для него была уже готова. Съ другой стороны, именно XVII стольтіе дало то направленіе исторіи русскаго крестьянства, по которому она шла не только въ XVIII, но даже и въ первыя десятильтія XIX стольтія.

Въ исторіи землевладівнія русскаго духовенства XVII столітіе иміветь, безспорно, также большое значеніе. Именно въ это время, по крайней мірів въ Замосковномъ країв, начала со-кращаться дача земельныхъ вкладовъ. Перемівна въ традиціонныхъ воззрівніяхъ на монастырскія и церковныя имівнія, причиною которой были сознаваемая всімть обществомъ опасность дальнівшаго роста матеріальнаго могущества служителей церкви и постепенное уменьшеніе свободныхъ земель, создала отрицательное отношеніе къ земельнымъ вкладамъ и воскресила стариныя идеи нестяжанія земель церковью, что, при совершенно иной обстановків, нежели въ эпоху Ивана III и Нила Сорскаго, привело къ отобранію имівній духовенства въ казну въ 1764 г. И въ этой области, основанія очень важнаго событія XVIII віжа лежать въ допетровской старинів.

Въ области соціальныхъ и экономическихъ явленій, составляющихъ часто не замѣтную, но, на самомъ дѣлѣ, первостепенную по своему значенію подпочву историческихъ процессовъ, между XVII и XVIII столѣтіями, по крайней мѣрѣ по затронутымъ въ настоящей работѣ вопросамъ, наблюдается прямая и преемственная связь. Значеніе реформы, которая оставила такой глубокій слѣдъ въ культурной и политической исторіи Россіи, далеко не было такимъ значительнымъ въ соціальной и экономической жизни ея населенія.

Теперь несколько словъ въ ответъ на второй вопросъ. Насколько центральныя области государства успели оправиться отъ экономическихъ невзгодъ XVI столетія и смуты, и насколько оне были подготовлены къ экономическому кризису эпохи преобразованій?

Уже изъ предшествующаго видно, что отвътъ долженъ послъдовать мало утъшительный.

Благосостояніе тяглыхъ массъ не повысилось, а понизилось въ XVII въкъ. Это показатель первостепенной важности. Но этого мало. Есть много и другихъ явленій, не менье отрицательныхъ по своему характеру. Внутренняя колонизація не сопровождалась увеличеніемъ интенсивности сельскаго хозяйства. Съ другой стороны, сельскохозяйственная техника не сдълала ни одного шага впередъ. Наверху, въ правительственныхъ сферахъ на это дело не обращали вовсе вниманія. Землевладельцы, получивъ въ свои руки даровой трудъ крестьянина, не заботились о его качествъ, а иниціатива народныхъ массъ, безъ того незначительная вследствіе ихъ некультурности, была парализована всеобъемлющимъ и все поглотившимъ тягломъ крестьянина. Скованные политикой диференціаціи тягла общественныхъ классовъ, предоставлявшей исключительную обязанность торговать посадскимъ людямъ, не могли правильно развиваться ни сельская торговля, ни сельскіе промыслы.

Подъемъ народныхъ силъ и дѣятельность правительства и общества въ 20-хъ и 30-хъ годахъ XVII вѣка помогли справиться съ ближайшими экономическими послѣдствіями смуты. Но дальнѣйшій ходъ исторической жизни страны, непосильныя внѣшнія задачи, военное и финансовое напряженіе задержали народное развитіе, остановили его самодѣятельность и иниціативу, а это отразилось и на экономической жизни страны. Въ частности для Замосковнаго края не остался безъ вліянія уходъ на югъ населенія, которое, такимъ образомъ, свой трудъ и свою дѣятельность переносило изъ одной области страны въ другую. Во всякомъ случаѣ, дальнѣйшаго сильнаго подъема производительныхъ силъ въ Замосковномъ краѣ послѣ 30-хъ годовъ незамѣтно. Едва ли общее экономическое состояніе этой области въ концѣ XVII столѣтія было многимъ выше, пежели передъ смутнымъ временемъ.

Такимъ образомъ, тяжесть реформы должна была въ Замосковь в пасть на область, хозяйственное благосостояние воторой было подорвано еще издавна вслъдствие долгаго напряжения, вызваннаго труднымъ и почти невольнымъ созиданиемъ Московскаго государства, и никогда позднъе не могло возвыситься вновь до прежняго уровня.

Отсюда становится понятенъ тотъ экономическій разгромъ который постигь Замосковье, какъ только этому краю при-

шлось испытать новое непосильное напряжение, непосредственно вызванное бременемъ великой съверной войны. Данныя переписи 1710 г., зарегистрировавшей убыль населенія, колебавшуюся въ отдъльныхъ уъздахъ въ предълахъ отъ 20 до 40 слишкомъ процентовъ, служатъ этому красноръчивымъ и убъдительнымъ доказательствомъ 1).

Милюкоез, Государственное хозяйство въ первой четверти XVIII в. и реформа Петра Великаго, гл. IV.

ПРИЛОЖЕНІЕ.

Матеріалы по исторической географіи Московской Руси.

Замосновные уъзды и входившіе въ составъ ихъ станы и волости по писцовымъ и переписнымъ книгамъ XVII столѣтія ¹).

Балахнинскій увздъ.

Балахнинскій убодъ сложился, вброятно изъ нъкоторыхъ волостей Суздальско-Нижегородскаго княженія. Городецъ уже въ 1405 г. входиль въ составъ владъній Московской линін князей (Собр. Гос. Гр. и Дог., І, № 38). Въ 1451 г. онъ составляль владение Суздальского князя Ивана Васильевича, съ воторымъ въ этомъ году заблючилъ договоръ велибій биязь Василій Темный (Собр. Гос. Гр. и Дог., I, №№ 80 и 86). 1. Волость Жарская. На правомъ берегу Волги по р. Черной и ся прито-

камъ къ съверу и востоку отъ гор. Балахны.

2. Волость Стрълицкая. На правомъ берегу Волги въ югу отъ гор. Балахны до Нижегородскаго рубежа; название въ связи съ расположеннымъ рядомъ Стрълициить станомъ Нижегородскаго у. (см. Cadoeckaro, "Къ матеріаламъ по изследованию Нижегородского у. въ трудахъ Ярославского областного събада, стран. 29).

3. Дворцовая волость Городецкая. За Волгой къ югу и востоку отъ Го-

родца, рядомъ съ одноименной волостью Юрьевецкаго убяда.

4. Дворцовая волость Заузольская. За Волгой, из востоку отъ предыдущей, отъ которой отделяется р. Узолой. Ея восточная граница проходила въ предълажъ нынъшняго Семеновскаго у. между рубежомъ этого убзда съ убздомъ Балахнинскимъ и теченіемъ р. Линды.

5. Дворцовая волость Толоконцевская. Названіе оть села Толоконцева на аввомъ берегу Волги; къ юго-востоку и востоку отъ предыдущей. Начинаясь противъ гор. Нижняго Новгорода, эта волость тянулась въ съверо-востоку по теченію р. Линды и верхнему теченію р. Керженца, обнимая большую часть нынъщиято Семеновскаго у. Ея восточная граница, бывшая въ то же время и границей убзда, неясна; она терялась въ лъсахъ Нижегородскаго Заволжья.

"Керженецъ" упоминается въ числъ владъній вел. кн. Василія Дмитріевича въ его духовной 1423 г. Собр. Г. Г. и Д., І, № 41, В. Дебольскій, Духовныя и Дог. грам., какъ истор.-геогр. мат., II, стран. 17. (Спб. 1901 и 1902).

¹⁾ Въ виду того, что основнымъ источникомъ для предлагаемаго перечня послужили писловыя и переписныя книги, ниже на нихъ ссылокъ не дълается. Перечень служить указателень къ карть Замосковнаго края, составленной въ видь опыта применительно къ половине XVII столетія.

Боровскій увздъ.

Составился, главнымъ образомъ, изъ волостей, данныхъ княземъ Владимиромъ Андреевичемъ своему второму сыну, Семену, отчасти изъ волостей, данныхъ 3-му сыну, Ярославу, (Растуновскій ст.) и княгинѣ вдовѣ (Козловъ бродъ, Ловышинъ и Вепрейка). Собр. Г. Гр. и Дог., І, № 40. Духовная князя В. А. Серпуховскаго 1410 г.

1. Станъ Бобольскій. Въ предѣлахъ нынѣшняго Медынскаго у.; названіе отъ с. Боболи или Бобыли (въ XVII ст. родовая вотчина кн. Львовыхъ, ранѣе — вотчина кн. Курлятевыхъ (А. М. Ю., П. К. 10326, лл. 460—463). Впервые упоминается въ духовной князя Владимира Андреевича 1410 г. въ числѣ волостей, доставшихся его вдовѣ, княгинѣ Ульянѣ, подъ именемъ Буболь. (Собр. Г. г. и Дог. I, № 40, Дебольскій, тамъ же, II, стран. 13, 14).

2. Волость Вепрейская. Самая южная волость Боровскаго у. Отъ ръчки Вепрейки. Въ предълахъ нынъшняго Медынскаго и Малоярославскаго уу. Впервые упоминается въ той же духовной, какъ часть удъла княгини Ульяны (Собр. Г. Г. и Д., І, № 40, Дебольский, тамъ же, стран. 13, 14).

3. Станъ Вешковскій. Очень незначителень; близъ границъ Малоярославскаго у. Происхожденіе названія неясно. Первое извістіє въ духовной Ивана III

(Дебольскій, І, тамъ же, ІІ, стран. 42, 43).

4. Волость Галическая. По р. Нарѣ, въ предѣлахъ нынѣшняго Боровскаго и Серпуховского уу. Происхожденіе названія неясно. Впервые упоминается подъ именемъ Галичичи въ духовной Калиты въ составѣ удѣла третьяго его сына Андрея; повидимому, оставалось во владѣніи Боровскихъ князей до конца существованія ихъ удѣла (Собр. Г. Гр. и Дог. І, №№ 21, 22, 40; Дебольскій, тамъ же, І, стран. 2, 17, ІІ, стран. 7).

5. Станъ Козлобродскій. Къ востоку отъ предыдущаго, по верховьямъ рр. Мочи и Лопасни, въ предвлахъ нынѣшняго Серпуховского у. Впервые упоминается въ числѣ волостей, доставшихся по духовной князя кн. Владимира Андреевича 1410 г. женѣ его. (Собр. Г. Г. и Д., І, № 40; Дебольскій.

тамъ же, П, стран. 12).

6. Станъ Исайковскій. Мѣсто нахожденія неясно. По книгѣ 1629—30 гг. весь запустѣлъ; поздиѣе исчезаетъ. Въ переписной 1678 г. не упоминается, (Извлеченіе Замысловскаго, Лѣтопись занятій Археогр. Ком., VIII, страница 119—137).

7. Станъ Ловышинскій. По верхнему теченію р. Лужи въ предёлахъ нынъшняго Медынскаго у. Названіе неясно. Первое изв'єстіе въ духовной князя Владимира Андреевича, среди волостей, доставшихся его женъ (Собр. Г. Г. и Дог., І, № 40; Дебольскій, тамъ же, ІІ, стран. 12, 13).

8. Станъ Лужецкій. По р. Лужѣ, къ юго-западу отъ гор. Боровска отъ р. Лужи. Первое извѣстіе въ духовной кн. Влад. Андр., въ составѣ волостей княгини-вдовы (Собр. Г. Г. и Д., І, № 40; Дебольскій, тамъ же І, стран. 12).

9. Станъ Околородный. Ближайшія окрестности убаднаго города. Ранняя

исторія этой м'єстности неясна.

10. Станъ Суходольскій. Сѣверный врай Боровскаго у. и часть Верейскаго. По линіи Моск.-Брянской ж. д. отъ ст. Нары-Фоминскія до ст. Болобаново. Первое извѣстіе подъ именемъ Суходола — въ духовной Калиты, въ составѣ волостей его второго сына, Ивана (Собр. Г. Г. и Д., І, №№ 21, 22; Дебольскій, тамъ же, І, стран. 2, 12).

11. Станъ Фефиловскій. По книгъ 1629—30 гг. весь пустъ. Мъстонахожденія неясно. Въ переписной 1678 г. (Лътоп. занятій Арх. Ком., VIII,

119-137) не упоминается.

12. Станъ Ростуновскій. Расположенъ совершенно отдільно отъ Боровскаго у., между Московскимъ и Коломенскимъ убздами, въ преділахъ нынівшняго Подольскаго у. Названіе отъ села Ростунова. Первое извістіе— въ духовной кн. Влад. Андр. 1410 г., въ составі волостей третьяго его сына, Ярослава (Собр. Г. Г. в Д., І, № 40; Дебольскій, тамъ же, ІІ, стран. 9).

13. Станъ Щитовъ. Въ западной части нынъшняго Подольскаго у. Происхождение названия неясно (быть можетъ отъ с. Щитова). Первое извъстие въ духовной Калиты, въ составъ волостей третьяго его сына Андрея (Собр. Г. Г. и Д., I, № 21 и 22; Дебольский, тамъ же, II, стран. 2, 17).

Бъжецкій верхъ.

Бъмецкій верхъ, въ XVII в. составлявшій особый увідъ, быль пограничной областью между древней Новгородской областью, владъніями Тверскихъ князей и рапнимъ примысломъ князей Московскихъ — "Углечемъ полемъ", въ составъ котораго входилъ Угличъ съ одной стороны, Устюжна Желъзопольская —

съ другой.

Этимъ опредъляется ранняя исторія Бъжецкаго верха, изъ-за котораго шла постоянная борьба между сосёдями. Центромъ уёзда быль гор. Городецъ наи Городецкъ и с. Бъжнчи, которые упоминаются до 1471 г. въ чисать Новгородскихъ волостей (Собр. Г. Г. и Д., І, стран. 20: Бъжичи, Палицъ Городецъ). Фактически, однако, судя по лътописнымъ извъстіямъ, Бъжецкій верхъ принадлежалъ Московскимъ великимъ князьямъ еще въ XIV в. и окончательно укрыпился за ними въ началь княженія Вас. Темнаго (краткій факт. очеркъ исторін Бъжецкаго верха въ XIV и XV вв. см. въ Энц. слов. Брокгауза и Эфрона). При Иванъ III, до сверженія и заключенія въ тюрьму его брата Андрея Большого въ 1491 г., Бъжецкій верхъ входиль въ составъ этого князя удъла. Поздите, Бъжецкій верхъ быль дань Ивановь III въ удъль его третьему сыну Семену (Собр. Г. Г. и Д., І, № 144). Такимъ образомъ, только въ первой половинъ XVI в. эта мъстность окончательно вошла въ общій составъ государства. Тогда же, въроятно, сложился и убадъ въ томъ видъ, какъ онъ является по описаніямъ XVII в. Къ старымъ удбльнымъ землямъ были присоединены небольшія старо-Новгородскія волости, — Мелеча, Егна которыя, повидимому, оставались за Новгородомъ до конца его вольности, эти волости и составили съверную часть убзда — станы Верховской, Полянскій и т. п. Такимъ образомъ, въ составъ Бъжецкаго у. вошла вся мъстность, ограниченная на западъ пятинами, на съверъ и востокъ — древними Углицкими волостями (на востокъ рубежъ въ значительной части своей совпадаль съ нынъшней границей Тверской и **Ярославской губерній), на югъ — старыми землями великаго княженія Тверского.**

1. Станъ Антоновскій. По верховьямъ рр. Мологи и Неледины: юго-восточный уголь нынъшняго Весьегонскаго у., окрестности заштатнаго гор. Краснаго Холма, гдѣ существуеть доселѣ Николаевскій Антоніевъ монастырь. Первое мзвѣстіе объ этой мѣстности въ духовной вел. кн. Василія Диптріевича 1423 г.: "въ Бѣжецкомъ Верхѣ с. Антоново" (Собр. Г. Г. и Д., І, № 41; Де-

больскій, тамъ же, II, стран. 16).

2. Станъ Березовскій. Къ востоку отъ предыдущаго. Между большой дорогой изъ Весьегонска черезъ Красный Холмъ въ Кашинъ и границей Тверской и Ярославской губерній. Вь предвлахъ нынёшнихъ Весьегонскаго, Ка-

шинскаго и Бъжецкаго уу. Происхождение названия неясно.

3. Станъ Верховскій. Расположенъ по правымъ притокамъ р. Могочи (притокъ Мологи) главнымъ образомъ по р. Мелечъ и по возвышенной мъстности, представляющей центръ бассейна Мологи въ ея почти круговомъ теченіи; благодаря этому, въ немъ находились верховья многочисленныхъ ръкъ, разстекающихся по разнымъ сторонамъ по направленію въ Мологъ. Отсюда б. м. его названіе. Расположенъ въ предълахъ нынъшняго Весьегонскаго и Бъжецкаго уу. Почти граничилъ съ соименнымъ станомъ Ярославскаго у. Въроятнъе всего, часть древней Новгородской волости Мелечи.

4. Станъ Городецкій. По верховьямъ Мологи, вокругь Городецка (нынёшняго Бёжецка) и къ юго-востоку до Кашинскаго рубежа. Въ предёлахъ нынёшняго Бёжецкаго и отчасти Кашинскаго уу. Названіе отъ гор. Городецка. Вёроятиве всего, основная территорія "Бёжецкаго верха". Въ его предёлахъ расположено

было и с. Бъжичи.

5. Станъ Ивановскій. Небольшой станъ къ востоку отъ предыдущаго; въ

предълахъ нынъшняго Бъжецкаго у. Происхождение названия неясно.

6. Станъ Каменскій. Очень обширный станъ, составлявшій южную оконечность Бъжецкаго у. Въ предълахъ нынъшняго Бъжецкаго у. Происхожденіе названія неясно, сильно запустъль послъ смутнаго времени.

7. Станъ Мещерскій. Самый восточный станъ увзда; по линіи Рыб.-Болог. ж. д., между ст. Сонково и Харино; въ предълахъ нынъшняго Кашинскаго и

Мышкинскаго уу. Происхождение названия неясно.

8. Станъ Пироговскій. Разбить на 3 отдільных участка къ сіверу, востоку и югу отъ нынішняго гор. Біжецка. Названіе въ связи съ селомъ Пи-

роговымъ, находящемся въ восточномъ участкъ.

9. Станъ Полянскій. По съверо-западной крат границь утада, смежный съ Бъжецкой пятиной и Устюженскимъ у.; такъ же какъ и Верховской станъ — 6. м. часть древней волости Мелечи. Въ предълахъ нынъшняго Весьегонскаго у. Названіе сохранилось въ названіи погоста Полянъ.

10. Станъ Ясеницкій. Сѣверная окраина Бѣжецкаго верха, пограничная съ частью Углицкаго у., тянувшей къ с. Веси Егонской и Устюжнъ. Близость этого стана къ Веси-Егонской наводитъ на мысль о томъ, что здѣсь б. м. была древняя Новгородская волость Егна. Названіе сохранилось въ названіи села Пятница Ясеницы.

Съ Ясеницкимъ станомъ слидся и Лошицкій станъ, упоминаемый въ книгъ переписной 1646 г. (А. М. Ю., переп. кн. 25). Названіе послідняго отъ

с. Лошицъ Весьегонскаго у.

11. Приселье Еськое. Отъ с. Еськи Бъжецкаго у.; по нижнему теченію р. Могочи до впаденія ея въ Мологу. Одно изъ первыхъ извъстій въ договоръ Васплія Темнаго съ Дмитріями Шемякой и Краснымъ 1440 г. (Собр.

Г. Г. и Д., I, № 60; Дебольскій, тамъ же, II, стран. 22).

12. Приселье Максимовское. На границѣ нынѣшняго Вѣжецкаго и Весьегонскаго уу., по р. Могочѣ. Первое извѣстіе объ этой мѣстности, можетъ быть, въ первой духовной вел. ки. Василія Дмитріевича 1406 г., гдѣ въ числѣ волостей, даваемыхъ Софіи Витовтовнѣ упомянуто: "въ Бѣжецкомъ верхѣ с. Максимовское съ деревнями" (Собр. Г. Г. и Д., І, 39; Дебольскій, тамъ же, ІІ, стран. 4).

13. Волость Лівсоклинская. Къ югу отъ предыдущаго. Въ предвлахъ нынішняго Бівжецкаго у., близъ границъ Весьегонскаго у. Названіе отъ обширнаго лівса Клинскаго, остатки котораго доселів уцілівли въ этой містности. Названіе волости сохранилось въ названіи Лівсоклинскаго погоста Бівжецкаго у.

14. Волость Сулега и Доръ. Въ двухъ участкахъ въ съверо-востоку и востоку отъ гор. Бъжецка, въ предълахъ Бъжецкаго у. Первая часть названія

отъ р. Сулеги.

15. Корельскія волости, заселенныя около половины въка, смежныя со станами Верховскимъ, Полянскимъ и Ясенскимъ.

Верейскій увздъ.

Всъ 9 становъ, составлявшихъ Верейскій у. въ XVII ст., упоминаются очень рано, въ документахъ XIV стольтія, такъ какъ эти мъстности уже тогда вошли въ составъ владеній Московскихъ князей. Однако, убздъ въ томъ составъ, въ какомъ находимъ его въ XVII ст., видимо, сложился много позднъе. По духовной Дмитрія Донского 1388 г. поздивишій Верейскій у. быль раздъленъ на 2 части: Верея, Глинескъ, Числовъ, Рудь (въроятно и Крапивна) и Заберегь были даны Андрею Можайскому; Вышгородъ и с. Косицкое — Юрію Галицкому. Поздиве, впрочемъ, Вышгородъ составлялъ, кажется, часть владъній Мих. Андр. Верейскаго. По духовной Ивана III 1504 г. Верея и Вышгородъ вибств достались ки. Андрею Ивановичу Старицкому; во владении его и его сына Верея и Вышгородъ оставались до 1566 г., когда Верея съ волостими была промънена Ивану IV на Звенигородъ. Въ мъновной названы слъдующіе станы: Городской, Кранивна, Глинескъ, Заберега, Рудскій, Числовъ, Косицкій. По всей въроятности, бывшія владънія Владимира Андреевича, къ которымъ присоединенъ былъ Вышгородъ, оставшійся повидимому, за Владимиромъ Андреевичемъ до его смерти въ 1569 г., и троицкая вотчина волость Илемда составили Верейскій увздъ XVI—XVII столітій (Собр. Г. Г. и Д., I, NeNe 34, 144, 188; ART. HCT., I, Ne 50).

1. Станъ Вышегородскій. Вышгородъ Верейскій по р. Протвѣ ниже гор. Вереи до границъ нынѣшней Калужской губ. Первое извѣстіе въ договорной гр. Дмитрія Донского съ Влад. Андр. Серпуховскимъ 1371 г. Вышгородъ упомянутъ въ числѣ волостей, утверждаемыхъ за вел. княземъ. Позднѣе всегда отдѣлялся отъ собственно Верейскаго удѣла, (Собр. Г. Г и Д., І, № 29; Дебольскій, тамъ же, І, стран. 25). Въ XVII в. Вышгородъ — дворцовое село. Станъ Вышегородскій XVII в. расположенъ отдѣльно въ восточномъ углу уѣзда по притокамъ рр. Нары и Исмы. Среди селеній стана есть с. Плѣсенское на Плѣсенкѣ въ связи, вѣроятно, съ старинной Звенигородской волостью Плѣснью (Собр. Г. Г. и Д., І, № 34; духовная Донского 1388 г. Дебольскій, тамъ же, І, стран. 28). Граница этого стана съ Звенигородск. у. точно опредѣлена межевой

грамотою 1504 г. (Собр. Г. Г. и Д., І, № 139).

2. Станъ Глинескъ. Судя по названію селеній (с. Корытцево, с. Едманово м др.), находился въ западномъ углу нынѣшняго Верейскаго у., къ югу отъ р. Протвы, по р. Берегу, а не у р. Глиненки въ Гжатскомъ у., какъ подагаетъ г. Дебольскій. Первое извъстіе въ духовной Д. Донского, среди волостей, доставшихся кн. Андрею Можайскому (Собр. Г. Г. и Д.; І, № 34; Дебольскій, тамъ же, І, стран. 28, 29). 3. Станъ Городской. Окрестности гор. Вереи по обоимъ берегамъ р. Протвы. Въ составъ этого стана вошла розданная въ началъ XVII в. въ помъстное

владъніе дворцовая Борисова Слобода.

4. Станъ Зарубежскій. Въ XVII в. весь запустѣль; въ книгахъ 1668 г. (А. М. Ю., п. к. 11838) не упоминается вовсе. Положеніе его опредъляется извъстіемъ о пустомъ погостъ Рождественскомъ на р. Берелу. Въроятнъе всего, здъсь мы имъемъ дъло съ испорченнымъ названіемъ волости Заберстъ, упоминаемой въ составъ Верейскихъ волостей въ XIV въкъ (духовная Дм. Донского Собр. Г. Г. и Д., І, № 34) и позднъе, въ XVI в. (мъновная гр. Ивана IV и Владимира Андреевича 1566 г. Собр. Г. Г. и Д., І, № 188, стран. 530). Первое извъстіе о волости Заберегъ въ духовной вел. кн. Семена 1353 г., въ составъ его личнаго удъла, оставленнаго вдовъ; позднъе Заберегъ оставался въ пожизненномъ владъніи вдовы кн. Семена, послѣ передачи ею своего удъла вел. князю Ивану Ивановичу (Собр. Г. Г. и Д., І, № 22, 24 и 25; Дебольскій, тамъ же, І, стран. 21, 22 и 25).

 Станъ Илемда или Илемна. По р. Руди и притоку ея р. Быковкъ въ предълахъ нынъшней Калужской губерніи на границъ Московской. Троицкая вотчина, пожалованная монастырю Иваномъ III въ 1488 г. Первое извъстіе

по случаю пожалованія (А. А. Э., І, № 122).

6. Станъ Косицкій. На лѣвомъ берегу Протвы до р. Исмы ниже гор. Вереи; вѣроятно, въ связи съ этой рѣкой волость Исмея, упоминаемая въ составъ владъній князя Андрея Можайскаго въ духовной Д. Донского въ 1388 г. которая, надо думать, слилась съ Косицкимъ станомъ. Первое извъстіе о с. Косицкомъ въ духовной кн. Ю. Д. Галицкаго 1424 г. въ составъ волостей его младшаго сына, Дмитрія Краснаго.

7. Станъ Крапивенскій. Къ югу отъ Городского стана, между послёднимъ и Илемдой, по южной границё нынёшняго Верейскаго у. Названіе въ связи съ рёкой Крапивенкой. Первое извёстіе въ договорё Дмитрія Донского и Владимира Андреевича 1371 г., гдё эти волости показаны за великимъ княземъ.

8. Станъ Рутскій. Къ востоку отъ предыдущаго, по южной границѣ нынѣшняго Верейскаго у. Названіе отъ р. Рута. Первое извѣстіе "Рудь съ Кропивною" тамъ же, гдѣ о предыдущемъ станѣ. В. Н. Дебольскій дѣлаетъ ошибочное предположеніе о томъ что обѣ эти волости находятся въ нынѣшнемъ Тарусскомъ у. (Собр. Г. Г. и Д., І, № 29; Дебольскій, тамъ же, І, стран. 25).

9. Станъ Числовъ. Очень небольшой станъ, находившійся близъ границъ Можайскаго у. среди мъстностей Вышегородскаго стана. Происхожденіе названія неясно. Первое извъстіе въ духовной Дм. Донского 1388 г. (Собр. Г. Г.

и Л., I, № 34; Дебольскій, тамъ же, I, стран. 26).

Волоколамскій убздъ.

Волокъ, какъ Новгородская волость, упоминается въ договорахъ съ князьями до 1471 г. Съ другой стороны, изъ тъхъ же грамотъ видно, что еще съ начала XIV столътія Волокъ составлялъ "смъсное" владъніе Новгорода и великихъ князей. По довору Д. Донского съ Влад. Серпуховскимъ 1389 г. Волокъ утверждается за послъднимъ. Волокъ утверждается за послъднимъ. Волоцкій удълъ кн. Бориса Васильевича не считая Ржева, обнималъ болье значительное пространство, нежели позд-

нъйшій Волоколамскій у., такъ какъ ему принадлежала и Руза, перешедшая въ удъль сына его Ивана Борисовича. При князьяхъ Иванъ и Оедоръ Борисовичахъ въ составъ Волоколамскаго удъла включены были вымъненныя у вел. князя Ивана III прежнія Тверскія волости Буйгородъ и Колпь. Разбирансь въ духовной князя Оедора Борисовича 1513 г., въ которой упоминается Волокъ съ волостями, Староволоцкое, Ядрово (въ западномъ углу у.), Рюховское, Буйгородъ и др., можно притти къ заключенію, что его владънія приблизительно совпадали съ позднъйшимъ уъздомъ; однако, ему же принадлежала Рузская волость Войничи. Позднъе Волокъ одно время принадлежаль старицкимъ князьямъ. Возможно, что именно въ это время окончательно сложились границы уъзда, какія мы застаемъ въ XVII в. (Собр. Г. Г. и Д., І, №№ 9, 20, 35, 105, 132 и 151, Дебольскій, тамъ же, ІІ, стран. 39; Борзаковскій, Исторія княжества Тверского, стран. 48—50).

1. Станъ Издътемль. Обширный станъ, составлявшій западную оконечность уъзда; его западная граница совпадала съ нынъшними границами Тверской и Московской губ.; по верхнему теченію р. Лби отъ Рузы, на водораздълъ бассейна Волги и Москвы. Происхожденіе названія неясно (въ настоящее время есть р. Издътель). Первое извъстіе въ договоръ Дм. Донского и Владимира

Серпуховского 1378 г. въ составъ владъній послъдняго.

2. Станъ Колпскій. Къ востоку отъ предыдущаго. Происхожденіе названія въ связи съ ръкой Колпенкой и селомъ Бълая Колпь. Первое извъстіе въ мъновной Ивана III съ Волоцкими князьями 1497 г. Буйгородъ и Колпь даны Волоцкимъ князьямъ въ обмънъ на принадлежавшія имъ села въ уъздахъ Коломенскомъ, Владимирскомъ и Юрьевскомъ (Собр. Г. Г. и Д., I, № 129; Дебольскій, тамъ же, II, стран. 39).

3. Станъ Ламскій. Къ юго-восточному углу увзда, по Рузскому рубежу, совпадающему съ нынвшней границей Рузскаго и Волоколамскаго уу.; по вер-

ховьямъ р. Ламы; отъ нея заимствовано и названіе.

4. Станъ Льняниковъ. По р. Ламъ, выше гор. Волоколамска до границъ Рузскаго у. Происхожденіе названія неясно. Названіе не встръчается въ раннихъ актахъ; но въ предълахъ этого стана расположено с. Рюховское, впервые упоминаемое въ духовной Калиты, въ составъ земель кн. Ивана Ивановича и не разъ встръчающееся въ позднъйшихъ духовныхъ грамотахъ (Собр. Г. Г. и Д., І, № 22, 105, 132; Дебольскій, тамъ же, І, стран. 2, 14, ІІ, стран. 35).

 Станъ Раховъ. Къ востоку отъ гор. Волоколамска между рр. Ламой и Муравкой, южная граница совпадаетъ съ границей нынъшняго Волоколамскаго у.

Происхождение названия неясно.

 Станъ Сестринскій. Къ съверу отъ Ламскаго, прилегаетъ къ р. Сестръ близъ Іосифова монастыря; пограничный съ Рузскимъ у. Названіе отъ р. Сестры.

- 7. Станъ Старо-Волоцкій. Къ съверу отъ нынъшняго гор. Волоколамска, по теченію р. Ламы. Въ духовной кн. Өедора Борисовича 1513 г. (Собр. Г. Г. и Д., І, № 151) упоминается с. Старо-Волоцкое, которое онъ оставляетъ своей вдовъ.
- 8. Станъ Хованскій. Къ западу отъ Рахова стана по верховьямъ р. Муравки и по теченію Рузы. Происхожденіе названія неясно.
- 9. Өедөрөвская волость. По нижнему теченію р. Муравки до впаденія ея въ Ламу.
- 10. Дворцовая волость Ярополчь. По р. Ламъ. Не должна быть смъщиваема съ Ярополчемъ Владимирского у.



11. Дворцовая волость с. Вишенки. Въ юго-западномъ углу укзда, по лквому берегу Рузы въ верхнемъ ея теченіи.

12. Дворцовое село Буйгородъ (см. выше замътку объ уъздъ).

Названія нъкоторыхъ становъ Волоколамскаго у совпадають съ названіями становъ Рузскаго у ; см. ниже этоть убздъ.

Владимирскій увадъ.

На съверъ и западъ Владимирскій уъздъ вполнъ ясно ограничивается старинными землями княженій Суздальскаго, Стародубо-Ряполовскаго, Юрьевскаго, Переяславскаго и Московскаго. Теченіемъ Клязьмы съверная половина уъзда, изстари густо населенная, отдъляется отъ лъсныхъ волостей южной половины уъзда, простиравшейся до довольно слабо очерченныхъ границъ Рязани и Мещеры. Южный своей оконечностью уъздъ касался теченія Оки. Южныя волости съ неплодородною почвой, изобиловавшей лъсомъ, оставались, до XVII в. частью черными и частью дворцовыми. Обиліе нерусскихъ названій указываетъ, что здъсь долгое время сохранялись остатки финновъ; изъ названія волости "Муромское сельцо" видно, что эти инородцы были племя Мурома. Вышеуказанныя природныя условія — плохая земля, обиліе болоть и лъсовъ —

способствовали болье долгому сохранению здъсь Муромы.

Весь убадъ до конца XVII в. большею частью разсматривается какъ прочное цълое. Въ духовныхъ и договорныхъ грамотахъ XIV-XV въковъ находимъ названія "Владимиръ", "Великое княженіе". Отдільные станы и волости попадаются очень редко. Сопоставляя всё извёстія о мёстностяхъ, составлявшихъ Владимирскій убздъ можно, кажется, предположить, что этотъ убздъ, какъ мы его видимъ въ XVII въкъ, составился изъ большей части того Великаго княженія, которымъ Дмитрій Донской впервые, какъ вотчиной, благословиль сына своего Василія. Въ составъ этого великаго княженія входило течеченіе р. Клязьмы, лівый ся берегь до границь уділовь Юрьевскаго, Суздальскаго и др., образовавшихся изъ Владимиро-Суздальскаго вняжества XII въка. Правый берегь Клязьмы въ силу тъхъ же природныхъ условій и малой населенности остался виж этихъ удёловъ, и такимъ образомъ, бёдныя лёсныя волости навсегда остались связанными съ Владимиромъ; этимъ, надо думать объясняется далекое протяжение Владимирского у. на югъ (Собр. Г. Г. и Д., І, №№ 25, 41 и 82; Списки населенныхъ мъстъ Владимирской губ. стран, ХХХІХ).

1. Станъ Богаевскій. По р. Клязьмі, у границь Переяславскаго у. Въ пре-

дълахъ нынъшняго Покровскаго у.

2. Станъ Боголюбовскій. Къ съверо-востоку отъ Владимира, по лъвому берегу Клязьмы до границъ Суздальскаго у. Въ предълахъ нынъшняго Владимирскаго и Ковровскаго уу. Названіе отъ с. Боголюбова. Въ XVII ст. входилъ въ составъ Юрьевской "приписи", изстари густо населенъ.

 Станъ Волежскій. Въ западной части убада близъ Переяславскаго рубежа по рр. Вольгъ и Липиъ. Точное положение его несовсъмъ ясно. Название

отъ р. Вольги въ нынфшнемъ Покровскомъ у.

4. Станъ Заволежскій. Находился, повидимому, близъ предыдущаго; весь

запуствлъ послъ смутнаго времени. Название отъ р. Вольги.

5. Станъ Островъ Вышелъсскій. Въ южной части убада въ предблахъ нынъшняго Егорьевскаго у. Рязанской губ. по рр. Полъ (притоку Клязьмы) и Циъ (притоку Оки). Происхожденіе названія неясно. Сохранилось въ названіи с. Вышельсь. Названіе Островь присвоено было еще одной изъ 12 волостей "Ловчаго пути", въ которымъ принадлежалъ Островъ Вышелъсскій — Острову Таруцкому. Первое извъстіе въдуховной Великой княгини Софіи Витовтовны 1453 г. свой прикупъ Вышелъсъ княгиня завъщала внуку Андрею большому (Собр.

Г. Г. н Д., I, № 82; Дебольский, тамъ же, II, стр. 52).

6. Волость Гуская. Въ южной части убзда въ предблахъ Судогодскаго и Меленковскаго уу. Владимирской губ. и Касимовскаго у. Рязанской губ. По р. Гусю, откуда и названіе; быть можеть, въ этой волости находилась "Слободка на Гуси", завъщанная вел. княземъ Василіемъ Дмитріевичемъ женъ своей Софіи Витовтовит по духовной 1423 г. (Собр. Г. Г. и Д., І, № 41; Дебольскій, тамъ же, II, стран. 16).

7. Волость Дубровская. Вокругь озеръ Долгаго, Великаго и др., близъ верховьевъ р. Поли, въ предълахъ нынъшняго Егорьевскаго у. Название въ связи

съ нынъ существующимъ с. Дубровой.

8. Волость Жегаловская. Въ съверной части уъзда, по р. Пъкшъ, притоку Клязьмы, въ предълахъ нынъшнихъ Покровскаго и Владимирскаго уу. Происхожденіе названія неясно.

9. Станъ Ильмехоцкій. Обширный станъ стверной половины утада; отъ границъ Юрьевскаго у. по р. Воршъ и отчасти р. Колокшъ до впаденія этихъ рвеъ въ Клязьму. Станъ захватываетъ нъкоторыя мъстности на правомъ берегу Блязьмы. Названіе отъ ръчки Ильмехты.

10. Волость Инебожская. На явномъ берегу Клязьмы близъ устья Пъкши и р. Липни, въ нынъшнемъ Покровскомъ у. Происхождение названия неясно;

ср. соименную волость Динтровскаго у.

11. Станъ Клековскій. Къ югу отъ гор. Владимира, по притокамъ Оки, Бужъ и Полъ, въ предълахъ Владимирскаго и Судогодскаго уу. Въ составъ Влековскаго стана входила большая патріаршая Баглачевская волость.

12. Станъ Колискій. По верхнему теченію р. Колии (откуда и названіе); пограничный съ Муромскимъ у.; въ предълахъ нынъшняго Меленковскаго у.

13. Волость Кривандинская или Кривалдинская. По ръкамъ Бужъ и Полъ (притоку Клязьмы) въ южной части убзда, въ предблахъ Покровскаго, Судогодскаго и Егорьевскаго уу. Названіе сохранилось въ названіи с. Кривандина на р. Полъ.

14. Волость Крисинская. На аввомъ берегу Клязьмы, въ предвлахъ Покровскаго и отчасти Владимирскаго уу. отъ устья р. Пъкши внизъ до ръчки Ундолки. Происхождение названия неясно. Писцами XVII в. иногда включалась

въ составъ сосъдняго Ильмехоцкаго стана.

15. Станъ Лиственскій. Между верховьями р. Гуси и р. Судогды, въ предълахъ нынъшняго Судогодскаго у. Происхождение названия неясно. Доселъ

существуеть пог. Воскресенскій въ Листвинъ, Судогод. у.

16. Станъ Медушскій. Обширный станъ, расположенный по древнимъ границамъ Суздальскаго и Муромскаго уу. въ предълахъ нынъшняго Судогодскаго и Ковровскаго уу. Происхождение названия неясно. Доселъ существуеть погостъ Медуши Ковров. у. Первое извъстіе — въ договоръ Василія Дмитріевича съ Владимиромъ Андреевичемъ Серпуховскимъ 1359 г., гдъ великій князь обязывался дать В. А. "Медуши и Ярополчъ во Ржевы мъсто", если бы послъдняя почему-либо была утеряна послъднимъ (Соб. Г. Г. и Д., І, № 35; Дебольскій, тамъ же, І, стран. 34).



17. Волость Мичевская. Въ южной части убзда; по рр. Нармъ и Нулъ, въ предълахъ нынъшняго Касимовскаго у., Рязанской губ. Происхождение названия неясно.

18. Волость Муромское сельцо. Въ южной части уу., въ предблахъ ныибшнихъ Егорьевскаго, Касимовскаго и Рязанскаго уу. Центръ волости составляли озера Великое, Святое и др. Названіе волости ясно указываеть на

племя Мурому, ранње здъсь обитавшее.

19. Станъ Опольскій. Обширный и очень густо заселенный станъ къ съверозападу отъ гор. Владимира, ограничиваемый Суздальскимъ рубежомъ, р. Колокшей и р. Клязьмой. Смеженъ съ одноименнымъ станомъ Суздальскаго у.
Названіе указываеть на безлісную містность и сохранилось до сихъ поръ (Сп.
насел. мість Влад. губ., стран. VIII). Вмісті съ Опольскимъ станомъ Суздальскаго у., Боголюбовскимъ станомъ Владимирскаго у. и Юрьевскимъ утздомъ—
древнійшее місто русской колонизаціи. Въ XVII ст. входить вмісті съ Боголюбовскимъ станомъ въ составъ Юрьевской приписи. Часть стана образовала
волость Карачаровскую. Особая часть Опольскаго стана или, можеть-быть,
отдільный одноименный станъ находился въ противоположномъ конці утзда,
составляя его южную оконечность. Этотъ второй Опольскій станъ быль очень
небольшихъ разміровъ, лежаль на правомъ берегу Оки въ преділахъ нынішняго Касимовскаго у.; центромъ его было с. Курманъ.

20. Волость Палешская (въ Боголюбскому стану). Отдёльно отъ уёзда, между Суздальскимъ, Шуйскимъ и Лушскимъ уёздами, въ предёлахъ ны-

нъшняго Вязниковскаго у. Название отъ села Палеха.

21. Волость Польская. На правомъ берегу Клязьмы по р. Полъ (притоку Клязьмы) и Ушмъ, въ предълахъ нынъшняго Покровскаго у. Названіе въ связи съ р. Полей.

22. Станъ Пырковъ. По р. Цив, притоку Оки, пограничный съ Коломенскимъ и Московскимъ уу., въ предвлахъ нынвиняго Егорьевскаго у. Происхождение названия неясно. Въ переписной 1646 г. (А. М. Ю., п. к. 12612) слитъ съ сосъдними волостью Шатурской и станомъ Сеньгомъ.

23. Станъ Рогъ Большой. Такъ же какъ и два нижеслъдующіе, былъ расположенъ въ съверо-западномъ краю утада по Юрьевскому и Переяславскому рубежамъ, среднему теченію ръки Пъкши, въ предълахъ нынъшняго

Покровскаго у. Происхождение названия неясно.

24. Станъ Рогъ Малый.

25. Дворцовая волость Любецкій Рожовъ.

26. Волость Санницкая. По низовьямъ рр. Ворши и Колокши и по Клязьмъ, въ предълахъ нынъшняго Владимирскаго у. Иногда считалась отдъльной волостью, иногда включалась въ составъ Ильмехоцкаго стана. Происхождение названия неясно.

27. Станъ Сенегъ. Крайній западный станъ ублуда, смежный съ Переяславскимъ и Московскимъ уу. Въ южной части нынъшняго Покровскаго у. На-

званіе отъ р. Сеньги, притока р. Клязьмы.

28. Волость Славецкая. По внигамъ первой половины XVII ст. въ ней только пустопи. Поздиве не упоминается вовсе. Мъсто нахожденія неясно.

29. Станъ Судогодскій. По теченію р. Судогды, вверхъ и внизъ отъ ны-

нъшняго г. Судогды. Название отъ ръки.

30. Станъ Тарутской Островъ, въ южной части у. близъ волости Муроискаго сельца. Точное расположение не вполиъ ясно, такъ же какъ и про-



исхожденіе названія. Быть можеть, это "Островь", упоминаемый въ духовной Ивана III (Соб. Г. Г. н Д., I, № 144, Дебольскій, тамъ же, II, стран. 44).

32. Волость Тугалъсская. По верхнему теченію р. Поли (притока Влязьмы), въ предълахъ нынъшняго Егорьевскаго у. Названіе, происхожденіе котораго неясно, сохранилось въ названіи с. Тугальсъ.

32. Волость Тумская. Въ южной части у., къ востоку отъ волости Муромскаго сельца. по р. Нармъ, въ предълахъ нынъшняго Касимовскаго у.

Названіе въ связи съ названіемъ с. Тума.

33. Волость Черная-Гостиловская. На берегахъ оз. Великаго, въ предълахъ нынъшняго Рязанскаго у. Первая часть названія, которая въ книгъ 1678 г. (А. М. Ю., п. к. 12613, л. 41) уже отпадаеть, представляеть пережитокъ, восноминаніе о свободномъ состояніи волости, продолжавшемся до первой четверти XVII в., когда она, подобно встиъ состанивъ волостямъ, была роздана въ помъстья и вотчины служилымъ людямъ. Вторая часть названія — отъ с. Гостилова. Писцы 1637—1643 гг. (А. М. Ю., п. к. 12603) включили Ч.-Гостиловскую волость въ составъ Муромскаго сельца.

34. Волость Шатурская. По верховьямъ р. Поли, притока Клязьмы, смежная съ Гуслицкой волостью Московскаго у., въ предълахъ нынъшняго Егорьевскаго у. Названіе сохранилось въ названіи с. Шатуръ. Первое извъстіе въ духовной Ивана III (Соб. Г. Г. и Д., I, № 144; Дебольскій, II, стран. 44).

35 станъ Ярополческій. Составляль вийсті съ дворцовой Ярополческой волостью части одного первоначальнаго целаго. Станъ въ XVII в. обнималь земли, розданныя въ частное владеніе; названіе волости осталось за землями дворцовыми. Крайняя восточная часть увзда, къ востоку отъ Медушскаго стана, смежная съ Суздальскимъ, Гороховецкимъ и Муромскимъ уу., по обоимъ берегамъ Клязьмы. Названіе отъ с. Ярополча (поздиве Вязниковская слобода, нынъшній гор. Вязники). Впервые упоминается виъстъ съ Медушами въ договоръ Василія Дмитрієвича съ Владимиръ Андресвичемъ Серпуховскимъ въ 1389 г. (Соб. Г. Г. и Д., І, № 35; Дебольский, І, стран. 34—35).

36. Волость Ярополческая, дворцовая.

37. Дворцовое село Всегодичи и Осипово около ныившняго гор. Коврова. 38. Дворцовое село Сарыево, въ восточной части убада. В вроятно, ранбе

входило въ составъ Ярополческой волости.

39. Дворцовая волость с. Снасское и) къ западу отъ Владимира на граволость Матренинская. ницахъ нынъщняго Покровскаго у., по притокамъ р. Колокини.

40. Село Черкутино (дворцовое).

2 S.

Гороховецкій убздъ.

Составляеть прямое продолжение смежной съ нимъ Ярополческой волости, Владимирскаго у., которую не превышаеть и размърами. Въроятите всего, этоть увздъ первоначально составляль часть великокняжеской области и отделился поздиже. Одной изъ причинъ его выдъленія въ особое административное цълое могло быть то обстоятельство, что гор. Гороховецъ съ прилегающими волостями часто отдавался въ частное владъніе.

Еще въ XIII в., въ эпоху татарскаго разгрома, Гороховецъ быль вотчиной Владимирскаго Успенскаго собора, такъ какъ онъ названъ "градомъ Св. Богородицы". Въ XVII столътіи Гороховецъ нъсколько разъ быль въ частномъ

владѣнін: въ 1646 г. — боярина С. Л. Стрѣшнева, въ 1678 г. — кравчаго кн. Одоевскаго. Граница Гороховецкаго уѣзда была совершенно точно опредѣлена еще въ концѣ XVI вѣка писцами Лукою Новосильцевымъ съ товарищи, работавшими въ 1584 г. (П. С. Р. Л., І, стран. 204, А. М. Ю., пер. кн. 15398, л. 1; пер. кн. 15410, л. 1; писц. к. 625, лл. 262—286).

1. Волость Красносельская. На правомъ берегу Клязьмы, вокругъ города

Гороховца. Названіе отъ с. Краснаго, близъ убзднаго города.

 Волость Купленская. Къ югу отъ предыдущей, по р. Клязьмъ и нижнему течению р. Суворощи (Суворши). Название отъ с. Купли.

3. Станъ Лухманскій. Южная окраина стараго Гороховскаго у. по теченію

р. Суворши. Происхождение названия неясно.

 Станъ или волость Раменская. Съверная за-Кляземская лъсная часть уъзда. Названіе указываеть на лъсистый характеръ волости.

Динтровскій увадъ.

Дмитровъ — очень раннее пріобрітеніе Московских князей. Въ договорной Дмитрія Донского съ Владимиромъ Андреевичемъ 1371 г. числится за великимъ княземъ. Поздийе почти всегда составляеть удёлъ князей боковыхъ вътвей Московскаго дома. Къ XV—XVI ст. относится и постепенное образованіе Дмитровскаго убзда изъ волостей собственно Дмитровскихъ, расположен-

ныхъ вокругъ города, и изъ волостей Московскихъ и Переяславскихъ.

Первоначальная Московско-Дмитровская граница неясна. Нѣкоторыя волости, напр., Ижва, Мушкова Гора и Раменка, составляющія крайній югозападъ убада называются въ духовной Дмитрія Донского Московскими волостями. По той же духовной и ибкоторыя исконныя Московскія волости, напр., Радонежъ, Воря, Корзеневъ и далъе до Гуслицы входятъ въ составъ Дмитровскаго удела внязя Петра Дмитріевича. Въ XV столетіи Дмитровъ быль удъломъ князя Юрія Васильевича, второго брата Ивана III. Въ это время Дмитровскій убадъ составляють, кром'ь м'ьстностей, окружающих в городъ, еще юго-западныя волости, Мушковъ, Ижва и др., теперь окончательно включенныя въ составъ Дмитровскихъ земель и, кромъ того, Переславскія волости Юлка, Серебожъ, Бускутово и Рождественская. Наоборотъ, волости Радонежъ, Воря и др., лежащія на юго-востокъ отъ Дмитрова, со времени присоединенія Дмитрово-Галицкаго удёла Юрія Дмитріевича и его сыновей, тянуть всегда къ Москве. По духовной Ивана III Динтровъ отданъ второму сыну, князю Юрію. Къ этому времени следуеть относить окончательное образование Дмитровского уезда. Онъ состоить изъ собственно Дмитровскихъ волостей и Переяславской волости Юлки, впоследствіи распавінейся на станы Бортной, Кузьмодемьянскій и Троицкій. Остальныя Переяславскія волости, въ томъ числь и Серебожъ, расположенный между Повельскимъ и Кузьмодемьянскимъ станами, отошли во владъніе великаго князя Василія, раздъливъ такимъ образомъ Динтровскій утодъ на два отдёльных участка: 1) большій, простиравшійся оть рікь Дубны и Вели на юго-западъ до верховьевъ р. Истры и съверо-восточнаго угла нынъшнаго Рузскаго уъзда, и 2) меньшій, по среднему теченію р. Нерли и по р. Вьюлкъ въ предълахъ нынъшняго Калязинскаго уъзда, раздъленные полосой Переяславскаго уъзда, мъстами не болве, чъмъ въ 10-15 верстъ ширины. Въ этомъ видѣ уѣздъ былъ вымѣненъ въ 1566 г. Иваномъ IV Владимиру Старицкому, получившему въ Дмитрову станы Повельскій, Вышегородскій, Инобожскій, Лутосенскій, Роменскій, Берендѣевскій, Зарадомскій, Ижевской, Кузьмодемьянскую слободку, Мушковъ, "да во Вьюлкъ" Тронцкой, Бортный. (С. Г. Г. и Д., І, №№ 21, 22, 29, 34, 49, 50, 86, 87, 132, 138—141, 187. Дебольскій, тамъ же, І, стран. 25, 29, 33; ІІ, стран. 19, 21, 29, 47. Экземплярскій, Великіе и удъльные князья съверной Руси, ІІ, стран. 337—352).

1. Станъ Берендъевскій. Между верховьями р. Истры и Сенежскимъ озеромъ въ смежныхъ мъстностяхъ нынъшняго Клинскаго и Звенигородскаго уу. Названіе сохранилось въ названіи села Пятницы-Берендъева. Происхожденіе названія, въ первоначальной формъ "Берендъева слобода" неясно. Первое из-

въстіе — въ духовной Динтрія Донского.

2. Станъ Бортный. На верховьяхъ р. Хотчи, въ нынъшнемъ Калязинскомъ у. Часть старинной Переяславской волости Вьюлки или Юлки. Первое

извъстіе въ мъновной Ивана IV и Владимира Андреевича 1566 г.

3. Станъ Вышегородскій. По ръкамъ Яхромъ и притокамъ ея, Икшъ и Волгушъ, отъ города Дмитрова вверхъ до истоковъ этихъ ръкъ. Этимъ, быть можетъ, слъдуетъ объяснять и происхожденіе названія стана, обнимавшаго мъстности, лежавшія выше города. Первое извъстіе — въ духовной Дмитрія Донского.

4. Волость Конюшенная. Дворцовыя земли, группировавшіяся вокругь

Егорьевскаго погоста, внутри Каменскаго стана.

5. Станъ Зарадомскій. Къ югу отъ оз. Сенежа въ смежныхъ мъстностяхъ нынъшняго Звенигородскаго и Московскаго уу., пограничныхъ съ нын. Клинскимъ. Былъ отдъленъ отъ древняго Московскаго уъзда ръкою Радомлей или Радомкой, откуда и названіе.

6. Станъ Ижевской. Древняя волость Ижва. Крайній юго-западный уголь убзда, расположенный по рр. Нудали и Маглушт въ предтлахъ нынтішняго Рузскаго утяда. Названіе не ясно. Первое извъстіе — въ духовной Дмитрія

Донского.

7. Станъ Инобожскій. Къ востоку отъ Дмитрова, между этимъ городомъ и Троицкимъ монастыремъ, по лъвому берегу р. Вели, ея притоку Инобожи (откуда и названіе) и верховьямъ р. Пажи. Первое извъстіе — въ духовной

Динтрія Донского (Инобашъ).

8. Станъ Каменскій, Къ западу отъ Дмитрова; границы стана опредъляются теченіемъ р. Волгуши, р. Яхромы и р. Сестры, и нынъшняго Дмитрово-Клинской убздной границей. На югъ станъ доходилъ до нынъшняго Дмитрово-Московскаго рубежа, на юго-западъ до оз. Сенежа. Названіе, можетъ-быть, отъ ръчки Каменки. Въ договорныхъ грамотахъ названіе этого большого и срединнаго стана убзда не встръчается.

9. Станъ Кузьмодемьянскій (или Кузьмодемьянская слободка). Въ меньшей части убзда, въ ныибшнемъ Калязинскомъ у., къ сбверу отъ Бортнаго. Часто упоминается отдъльно отъ волости Юлки. Первое извъстіе въ духовной Юрія Дмитріевича Галицкаго, въ числъ земель, доставшихся Дмитрію Шемякъ.

10. Станъ Лутосенскій. По р. Лутоснъ или Лутошнъ и по р. Сестръ къ съверу отъ оз. Сенежа, восточная граница стана совпадала съ нынъшней Клинско-Дмитровской границей. Первое извъстіе — въ духовной Дмитрія Донского.

11. Станъ Мушковскій. Какъ и Ижва, — старинная Московская волость, къ стверу отъ Сурожскаго стана Московскаго утзда, въ стверной части ныитыняго Звенигородскаго утзда, между Рузской границей и верхнимъ те-

ченіемъ р. Истры. Древнъйшее названіе — Мушкова гора, — въ связи съ Мушковскимъ (нынъшнимъ Мушкинскимъ) погостомъ. Первое извъстіе — въ духовной Калиты, въ числъ волостей княгнии вдовы.

12. Станъ Повельскій. Самый большой станъ убзда, расположенный къ съверу отъ Дмитрова. Границы его составляли теченіе ръкъ Вели, Дубны, Сестры и Яхромы и условная линія между Велей и Яхромой, проходившая, приблизительно, черезъ Дмитровъ. Названіе отъ р. Вели, притока Дубны. Первое извъстіе — въ межевой 1504 года.

13. Станъ Раменскій. Самый западный станъ убзда, въ южной части нынѣшняго Клинскаго у., по рр. Катышѣ и Черной, притокамъ Истры. Названіе, часто встрѣчающееся въ Замосковномъ краѣ. Первое извѣстіе — въ ду-

ховной Дмитрія Донского.

14. Станъ Троицкій. Въ предвлахъ нынвішняго Калязинскаго у. Самый съверный изъ становъ меньшаго участка Дмитровскаго у. по рр. Юлкъ и Нерли, часть старинной волости Юлки. Названіе отъ села Троицкаго. Первое извъстіе — въ мъновной Ивана IV и Владимира Старицкаго.

Звенигородскій увздъ.

Такъ же какъ и Дмитровъ, Звенигородъ всегда почти былъ удѣломъ боковыхъ княжескихъ вѣтвей Московскаго дома. Къ собственно Звенигородскимъ
землямъ, поздиѣе получавшимъ названіе Городского стана, уже съ самаго начала, съ духовной Калиты, отдавшаго Звенигородъ второму сыну, Ивану,
присоединяются волости Угожъ, Тросна и Нѣгуча, слившаяся поздиѣе съ Тросной. Къ Звенигородскимъ землямъ причислялись иногда и сосѣднія Рузскія
волости, напр. Скирманово (духовная Калиты) и Московская волость Сурожикъ (договорная Юрія Дмитріевича съ Василіемъ Темнымъ). Окончательно
сложился уѣздъ, вѣроятно, какъ удѣлъ Андрея Большого Васильевича, по духовной Василія Темнаго. По межевой Звенигородскихъ земель князя Юрія
Ивановича 1504 г. уѣздъ уже представляется въ томъ самомъ видѣ, въ какомъ его знаетъ писцовая 1560—1563 г., т.-е. въ составѣ 3 становъ. (С. Г. Г.
и Д., І, №№ 21, 22, 34, 49, 50, 51, 86, 87, 132, 140. Дебольскій,
тамъ же, І, стран. 14, 15, 28, ІІ, стран. 19, 30, 47. Экземплярскій, Великіе
и удѣльные князя сѣв. Руси, ІІ, стран. 277—286.)

1. Станъ Городской. Обширный станъ, простиравнійся во всѣ стороны

отъ города, верстъ на 10-15 и болбе.

2. Станъ Тросенскій. Сѣверо-западный станъ уѣзда, вокругь оз. Тросенскаго, въ предѣлахъ нынѣшняго Рузскаго у. Названіе въ связи съ названіемъ

этого озера и р. Тросны. Первое извъстіе — въ духовной Калиты.

3. Станъ Угожскій. Южный станъ убзда, къ югу отъ нывѣшней линіп Моск.-Брест. ж. д.; большей частью въ предълахъ нынѣшняго Верейскаго у., по верховьямъ р. Нары и ея притока Тарусы. Названіе неясно. Первое извѣстіе въ духовной Калиты.

Зубцовскій утздъ.

Зубцовъ въ XV ст. былъ одно время Тверскимъ удѣломъ и принадлежалъ князю Ивану Юрьевичу, племяннику великаго князя Бориса Александровича, затёмъ вновь перешелъ въ составъ великаго княженія Тверского. Образованіе Зубцовскаго уёзда изъ исконныхъ Тверскихъ земель, какъ и образованіе другихъ уёздовъ на территоріи бывшаго великаго княженія Тверского, можно, кажется, отнести къ 1492 г., когда Иваномъ III было произведено первое описаніе Тверскихъ земель. Это видно изъ духовной Ивана III, по которой З-му сыну, Динтрію, данъ былъ "въ Тверской землё городъ Зубцовъ съ волостьми... городъ Опоки съ волостьми... по тому, по каа мёста писалъ къ Зубцову и къ Опокамъ писецъ нашъ Динтрій Пёшковъ." Кромё этихъ земель, къ Зубцову были причислены пограничные съ Вяземскимъ уёздомъ городки Хлёпенъ, Рогачевъ и Негомирь, отданные тому же Динтрію Ивановичу, и съ этихъ поръ оставшіеся въ составѣ Зубцовскаго уёзда. (С. Г. Г. и Д., І. № 144; Дебольскій, тамъ же, ІІ, стран. 51—52; Борзаковскій, Исторія Тверского княжества, стран. 38, 39; Покровскій, Историческое статистическое описаніе Тверской губерніи, І, отд. 1, стран. 82, 86.)

1. Станъ Больмановскій. По съверной границь убзда, по р. Дуниловкъ, въ предълахъ нынъшняго Ржевскаго у. Находился между землями древнихъ Старицкаго и Ржевскаго уу. Въ первой половинъ XVII ст. совершенно за-

пустыть. Происхождение названия неясно.

2. Станъ Боинскій и Олферовскій. На лѣвомъ берегу Волги по р. Боинѣ или Боянѣ, откуда и названіе, въ предѣлахъ нынѣшняго Ржевскаго у. Въ этомъ стану, на берегу Волги, почти у воротъ Ржева, находилось, по книгамъ 1620 годовъ, городище Опоки, прежняя пограничная кръпостъ Тверского княжества (Овсянниковъ, О Новгородско-Тверскомъ рубежѣ, стран. 9; Борзаковскій, Ист. Тверск. княжества, стран. 39).

3. Станъ Борисога боскій. По р. Гостижь, отчасти въ предълахъ нынышняго Ржевскаго у. къ югу отъ этого города и къ западу отъ Зубцова. Въ 1620-хъ го-

дахъ весь пусть. Происхождение названия неясно.

4. Станъ Старый Березуй. Этотъ станъ, равно какъ и следующій, находились на правомъ берету Вазузы. Названіе отъ погостовъ Стараго и Молодого (нынешняго Большого) Березуя.

5. Станъ Молодой Березуй.

- 6. Станъ Воскресенскій. На лівой стороні Волги, по границі древняго Старицкаго уїзда, къ сіверу отъ Дорогоцкаго стана, по р. Дорогочі. Промсхожденіе названія неясно.
- 7. Станъ Гжацкій. Юго-восточный уголь убзда, отчасти въ предвлахъ нынъшняго Сычевскаго у по правому берегу р. Гжати, откула и названіе.
- 8. Станъ Горълинскій. На лъвой сторонъ Волги, внизъ отъ города между Дорогоцкимъ и Воскресенскимъ станами, Волгой и древней границей Старицкаго у. Происхожденіе названія неясно.
- 9. Станъ Голенищевскій. На лівой стороні Волги, между станами Боинскимъ и Дорогоцкимъ. Очертанія и названіе неясны. На карті не обозначень.
- 10. Станъ Гостижскій. На правой сторонт Волги къ западу отъ Зубцова, близъ нынтышней границы Ржевскаго у. Названіе отъ р. Гостижки.
- 11. Станъ Дорогоцкій. На лъвомъ берегу Волги, къ съверу отъ города Зубцова. Названіе отъ р. Дорогочи.
- Станъ Дмитровскій. Между рр. Вазузой и Шешемкой, къ югу отъ города Зубцова. Происхожденіе названія неясно. Въ 1620-хъ годахъ весь пусть.
- 13. Станъ Лепковскій. На правомъ берегу Волги, внизъ отъ города между Шешемскимъ станомъ и Старицкимъ убядомъ. Происхожденіе названія неясно.

 Станъ Лоцкій. На правой сторонъ Волги, близъ Ржева, въ предълахъ нынъшняго Ржевскаго у., противъ стана Боинскаго и гор. Опокъ. Происхожденіе

названія отъ р. Лога.

15. Станъ Нъгоморскій. По южной границъ, между границей нынъщней Смоленской губ. и р. Вазузой. Названіе отъ городка Нъгомири (нынъ дер. Нъмгорь), упомянутаго въ духовной Ивана III, отдъльно отъ Зубцовскихъволостей.

16. Станъ Никольскій. По нижнему теченію р. Осуги и по лѣвому берегу р. Вазузы. Пропсхожденіе названія неясно.

17. Станъ Отрубскій. По западной границів убода, смежный со Ржевскимъ

и Вяземскимъ уу., по р. Осугъ. Название въ связи съ с. Отрубъ.

- 18. Станъ Покровскій. Между станами Шешемскимъ и Лепковскимъ и границей Старицкаго у. Въ 1620-хъ годахъ весь пустой. Происхожденіе названія неясно.
- Станъ Пыховскій. Между рр. Волгой и Вазузой, къ западу отъ города.
 Происхожденіе названія неясно.
- 20. Станъ Рогачевскій. Въ южной части убзда, на Вяземской границѣ, по р. Осугѣ и линіи нынѣшней Ржево-Вяземской ж. дор. Названіе отъ древняго погоста Рогачева на Осугѣ. Въ духовной Ивана III упоминается отдѣльно отъ Зубцовскихъ волостей.

21. Станъ Текутьевскій. На правомъ берегу Волги, рядомъ съ Лоцвимъ

станомъ. Происхождение названия неясно.

22. Станъ Тешутинскій. Юго-западный уголь убзда, повидимому, захватывавшій нікоторыя містности нынівшняго Сычевскаго у.; по р. Рокитні; названіе оть с. Тешутина, запустівшаго послів смутнаго времени.

23. Станъ Теребетьевскій. Положеніе неясно, такъ какъ, запустъвъ послъ

смуты, остается пустымъ до переписи 1678 г. включительно.

- 24. Станъ Фоминскій. Вокругь Фоминскаго городища, нынѣ село, при впаденіи Осуги въ Вазузу. Станъ очень небольшихъ размѣровъ, въ первой половинѣ XVII вѣка весь пусть, вслѣдствіе чего на картѣ не обозначенъ. Станъ Фоминскій, по всей вѣроятности, мѣсто древняго удѣльнаго княжества Фоминскаго, отдаленнаго уголка древней Смоленской земли. (Квашнинг-Самаринг, Изслѣдованіе объ отношеніи княжествъ Ржевскаго и Фоминскаго).
- 25. Станъ Хабпенскій. Съ южной части убзда, на абвомъ берегу р. Вазузы, на границъ нынъшияго Сычевскаго у. Названіе отъ городка, (нынъ с. Хабпенъ), который въ духовной Ивана III упомянутъ отдъльно отъ Зубцовскихъ

26. Станъ Шешемскій. Къ югу и западо-востоку отъ города, по правому берегу Волги и по р. Шешиъ, откуда и названіе. Одинъ изъ наиболъе значительныхъ по размърамъ становъ Зубцовскаго у.

Кашинскій убздъ.

Значительный по размърамъ своимъ Кашинскій уъздъ образовался, въроятнъе всего, полностью изъ Кашинскаго удёла великаго княжества Тверского, бывшаго, какъ извъстно, самымъ крупнымъ изъ Тверскихъ удёловъ. По духовной Ивана III, Кашинъ "съ волостьми и съ путьми и съ селы... по тому по каа мъста писалъ къ Кашину писецъ нашъ Василій Карамышевъ" отданъ вгорому сыну, Юрію. Отсюда можно думать, что описаніе 1492 г. окончательно установило границы Кашинскаго убзда. Во всякомъ случаб, межевая грамота 1504 г. устанавливаетъ Кашинско-Дмитровскій и Кашинско-Переяславскій рубежъ совершенно согласно съ данными писцовыхъ книгъ XVII в. (С. Г. Г. и Д., №№ 138 и 144, Дебольскій, тамъ же, II, стран. 47, Покровскій, тамъ же, стран. 82, 85, Борзаковскій, Исторія Тверского княжества, стран. 25, 26).

 Станъ Бълогородскій. По теченію р. Волги ниже Кимръ до впаденія Нерли. Названіе въ связи съ донынъ существующимъ с. Бълымъ-Городкомъ.

2. Станъ Гостунскій. По правую сторону р. Дубны, отъ границъ Переяславскаго у. до впаденія ея въ Волгу и по теченію р. Волги до Кимръ. Происхожденіе названія неясно. Первое извѣстіе въ межевой грамотѣ кн. Юрія Ивановича 1504 г.

3. Станъ Дубенскій. По обонмъ берегамъ Волги отъ нынѣшняго г. Корчевы до устья Дубны, откуда и названіе; на западѣ граничилъ съ Тверскимъ у., на югѣ — съ Дмитровскимъ и Клинскимъ, граница которыхъ совпадала съ

нынъшними границами этихъ убздовъ, и съ Корчевскимъ.

4. Станъ Жабенскій. На правой сторонѣ Волги отъ устья Нерли до границь древняго Углицкаго уѣзда. Съ востока ограниченъ Переяславскими и Дмитровскими землями, съ сѣвера — Ростовскими. Названіе отъ р. Жабни, притока Волги. Первое взвѣстіе въ межевой грамотѣ Юрія Ивановича 1504 г.

5. Станъ Меньшая Слободка Задубровская. По правой сторонъ р. Медвъ-

дицы, отъ границъ древняго Бъжецкаго уъзда.

6. Станъ Большая Слободка Задубровская. Очень значительный по размърамъ станъ, къ югу отъ предыдущаго. Тянулся отъ Петровскихъ озеръ на востокъ до р. Медвъдицы, обнимая весь бассейнъ р. б. Пудицы. На югъ границу его составляла р. м. Пудица. Происхождение названия неясно.

7. Слободка Завостинская. Въ съверной части уъзда на р. Яхромъ и ея

притокамъ. Происхождение названия неясно.

- 8. Станъ Кочемской. Къ югу отъ предыдущаго, по границъ древняго Бъжецкаго уъзда; съ юга ограниченъ р. Медвъдицей, съ востока большей частью теченіемъ р. Яхромы, притока Медвъдицы. Названіе въ связи съ селомъ Кочемль.
- 9. Станъ Нерехоцкій. Къ востоку отъ гор. Кашина, ограниченъ съ занада ръчкой Кашинкой, съ съвера Мерецкимъ станомъ, съ востока и юга Волгой и Углицкимъ уъздомъ. Названіе въ связи съ ръчкой Нерехтой.
- 10. Станъ Мерецкій. Къ съверу отъ гор. Кашина и отъ предшествующаго стана; ограниченъ съ запада р. Кашинкой и Бъжецкимъ уъздомъ, съ съвера и востока Углицкимъ у. Названіе б. м. въ связи съ Мерей.

11. Станъ Пудицкій. По правой сторонъ р. м. Пудицы въ предълахъ ны-

нъшняго Корчевскаго у., на югъ граничилъ съ Кимрской волостью.

12. Станъ Середецкій. Крайній западный станъ убзда, въ предвлахъ ныпъшняго Корчевскаго у., между Петровскими озерами на югъ и теченіемъ ръки Медвъдицы на съверъ. Происхожденіе названія неясно.

13. Станъ Суходольскій. Къ западу отъ гор. Кашина, между теченіемъ

рр. Кашинки и Яхромы. Съ съвера граничилъ съ Бъжецкимъ у.

14. Станъ Чуцкій. Къ югу отъ гор. Кашина между теченіемъ рр. Яхромы, Медвъдицы, Волги и Кашинки. Названіе, въроятно, въ связи съ древнимъ финскимъ населеніемъ этой мъстности.

15. Станъ Ходческій. На правомъ берегу Волги, по течевію р. Ходчи ря-

домъ съ Дмитровско-Переяславской волостью Юлкой и дворцовыми землями Кимрской волости. Название отъ р. и с. Ходчи.

16. Волость Кимрская. По обоимъ берегамъ Волги вокругъ села Кимръ.

17. Дворцовое село Инальцево въ Жабенскомъ станъ.

Кинешемскій увздъ.

Замъчаніе объ увздъ см. въ замъчанін о Суздальскомъ у. Увздъ составляль небольшую часть нынъшняго Кинешемскаго у.

1. Волость Вичужская. Южная часть убзда по р. Вичугъ и ея притокамъ

(откуда и названіе).

Первое извъстіе въ духовной Ивана III, въ числъ волостей доставшихся вел. кн. Василію (Соб. Г. Г. и Д., І, № 144; Дебольскій, тамъ же, ІІ, стран. 45).

2. Волость Владыченская. Съверо-восточная часть ужада, на лъвомъ бе-

регу Волги. Происхождение названия неясно.

3. Волость Кинешемская. Окрестности гор. Кинешиы на правомъ берегу

Волги. Название отъ города и ръки.

Первое извъстіе — въ духовной Ивана III, въ числъ волостей, доставшихся вел. кн. Василію (Собр. Г. Г. и Д., І, № 144; Дебольскій, тамъ же, ІІ, стран. 45).

4. Волость Мериновская. Западная окраина убзда на абвомъ берегу Волги.

Название отъ с. Меринова.

Клинскій увздъ.

Клинъ — старая Тверская волость, перешедшая къ Москвъ витстъ съ другими Тверскими владъніями въ 1485 г. Въроятно, описаніе 1492 г. имъло ръшающее значеніе въ исторіи образованія утзда. По духовной Ивана III, въ числъ владъній вел. кн. Василія находимъ "Клинъ съ волостьми и съ пути и съ селы... по тому, по каа мъста писалъ писецъ нашъ Петръ Лобанъ Заболоцкой". Конечно, весьма возможно, что въ общихъ чертахъ границы области, тянувшей къ Клину, были намъчены еще ранъе, въ Тверскую эпоху. (С. Г. Г. и Д., І, № 144, Дебольский, тамъ же, П, стран. 45, Борзаковский, Ист. Тверского княжества, стран. 39.) Большая часть утзда составляла одно цълое и не имъла станового дъленія. Отдъльныя волости образовали только дворцовыя земли.

1. Дворцовая волость Копытовская. Къ западу отъ гор. Клина, въ срединъ ублда. Название кавъ этой волости, такъ и нижеслъдующихъ двухъ, происходить отъ центральныхъ селъ этихъ волостей.

2. Волость с. Новое. Бывшая дворцовая волость, розданная въ помъстьи послъ смуты. На правомъ берегу Волги, почти окруженная землями Тверского у.; въ предълахъ нынъшняго Клинского и Корчевского уу.

3. Волость Сологинская. Бывшая дворцовая волость, розданная въ по-

мъстья послъ смуты. Въ западной части убзда, по р. Ламъ.

Коломенскій увадъ.

Коломенскій убадъ представляль наъ себя юго-восточный уголь первоначальных владбній Московских князей, ограниченный съ юга рязанскими

землями, съ востока — землями великаго княженія Владимирскаго. На съверт утадь граничиль съ Московскимъ утадомъ. Когда была проведена та граница между утадами, какая существовала въ XVII в., нельзя сказать опредъленно. Судя по нткоторымъ государственнымъ актамъ XIV — XV столттій, къ Коломить, которая всегда отдавалась старшему въ роду, тянули въ то времи нткоторыя волости, поздите отошедшія къ Москвт, напр. Гвоздна, Гжель, Селна, Гуслица. Но во второй половинт XVI в. граница, какъ видно по описанію утада 1578 г., уже проходила въ ттхъ же мтстахъ, гдт шла въ XVII столттів. Поздите всего опредълилась западная граница утада: по крайней мтрт, Хотунская волость, которая въ XVII столттів всегда тянула къ Москвт, въ описаніи троицкихъ земель 1592—1594 гг. отнесена къ Коломенскому утаду (Писц. кн. М. Г., І., 1 Книги по Коломить № 1 и № 2; Дебольскій, тамъ же, І и ІІ; Иванчинъ-Писаревъ, Прогулка по древнему Коломенскому утаду).

1. Волость Алексвевская (Олексвевская). Небольшая волость по р. Сверкв. Названіе отъ с. Алексвевскаго; долго входила въ составь дворцовыхъ земель (А. М. Ю., п. к. 202, лл. 435—504). Роздана служилымъ людямъ,

повидимому, только въ началъ XVII в.

2. Станъ Большой Мвкулинъ Въ окрестностяхъ Коломны по всёмъ направленіямъ отъ города. Первая часть названія указываеть на размёры территоріи стана. Происхожденіе второй части неясно. Можеть-быть, территорія этого стана соотвётствуеть тому, что обозначаєтся въ древнійшихъ актахъ подъ именемъ "Коломны съ волостьми", и такимъ образомъ является тёмъ Коломенскимъ уділомъ, который кн. Юрій Даниловичъ отобраль у ризанскихъ князей (С. Г. Г. и Д., І, № 21, 22, 28, Дебольскій, тамъ же, І, стран. 1). Отдёльную часть къ востоку составляла, такъ называемая, Сопинская волость; 3-й отдёльный участокъ — къ стверу.

3. Станъ Брашева. На лъвомъ берегу Москвы, смежный съ Московскими дворцовыми волостями въ предълахъ нынъшнихъ Бронницкаго и Богородскаго уу. Происхождение названия неясно. Первое извъстие — въ духовной Калиты (Соб. Г. Г. и Д., I, № 21, 22, Дебольский, тамъ же, I, стран. 5).

4. Волость Высоцкая. Въ восточной части укзда. Название происходить отъ села Высокаго (нынк гор. Егорьевскъ), чких опредкляется и географическое положение волости. Вся волость составляла владкие Чудова монастыря.

- 5. Волость Горская дворцовая. По теченію Оки къ югу и вверхъ отъ Коломны. Быть можеть, это тѣ "Горки", которыя упомянуты въ духовной Калиты въ числѣ волостей, отданныхъ его старшему сыну. Таково миѣніе С. М. Соловьева, съ которымъ не согласенъ В. Н. Дебольскій (Соб. Г. Г. и Д., І, № 21, 22; Дебольскій, тамъ же, І, стран. 9; Соловьевъ, Исторія Россіи, кн. І, стран. 1121, прим. 2-е).
- Волость Дарицкая. Небольшая волость въ восточной части убзда по р. Шелоховът. Название сохранилось въ названии дер. Дарицы.

7. Станъ Деревенскій. Съверная оконечность утада близъ дворцоваго с. Брон-

ницъ, пограничное съ Московскимъ убздомъ. Название неясно.

8. Станъ Комаревъ. По теченію р. Оби, внизъ отъ паденія Каширки. Происхожденіе названія неясно. Первое извъстіе — въ духовной Дм. Донского 1388 г. Названіе сохранилось въ назв. с. Комарева (Соб. Г. Г. и Д., І, № 34; Дебольскій, тамъ же, І, стран. 27).

9. Станъ Коневской. По теченію р. Каширки, въ предълахъ нынъшняго

Серпуховского убзда. Происхожденіе названія неясно. Первое извъстіе — въ духовной Калиты (Соб. Г. Г. и Д., І, № 21, 22; Дебольскій, тамъ же, І, стран. 8).

10. Волость Крутинская или "Крутины". Въ восточной части убзда, между рр. Люболовкой и Цной, въ предблахъ нынбшинго Егорьевскаго у. Происхождение названия неясно. Первое извъстие — въ первой духовной Василия Дмитриевича (Соб. Г. Г. и Д., І, № 39; Дебольский, тамъ же, ІІ, стран. 3).

11. Станъ Левичинскій. На правомъ берегу Москвы, повидимому, въ двухъ участкахъ, раздѣленныхъ Маковскимъ и Песоченскимъ станами. Оба участка прилегаютъ къ лѣвому берегу р. Сѣверки. Происхожденіе названія неясно. Первое извѣстіе — въ духовной Калиты (Соб. Г. Г. и Д., I № 21, 22;

Дебольскій, тамъ же, I, стран. 7).

12. Станъ Маковскій. На правомъ берегу Москвы въ югу отъ теченія р. Сѣверки, въ западной части уѣзда. Названіе происходить отъ вакой-то мѣстности "Маковца", мѣстонахожденіе которой неясно (Писц. вниги М. Г., І, 442). Первое извѣстіе — въ духовной Калиты (Соб. Г. Г. и Д., І, № 21, 22; Дебольскій, тамъ же, І, стран. 7).

13. Волость Мѣзынская. На јѣвомъ берегу Москвы. Названіе отъ р. Мѣзыни. Первое извѣстіе — въ духовной Ив. Калиты (Соб. Г. Г. и Д., І, № 22;

Дебольский, тамъ же, І, стран. 3).

14. Волость Мещерская. Крайняя восточная волость увзда по р. Цив, притоку Оки, въ предблахъ нынвшняго Егорьевскаго у. Названіе указываетъ на Мещерскій край, который, очевидно, уже начинался въ этой мъстности. Первое извъстіе — въ духовной вел. кн. Ивана Ивановича 1356 г. (Соб. Г. Г. и Д., І, № 25, Дебольскій, тамъ же, І, стран. 23).

15. Волость Оглоблинская. Между ст. б. Минулинымъ и вол. Малинской. Названіе отъ дер. Оглоблино. Подобно Малинской волости долго оставалась въ составъ земель дворцовыхъ (Писц. кн. М. Г., І, 1, стран. 509—514).

16. Волость Малинская. Въ западной части убзда, между Коневскимъ и Б. Микулинымъ станами. Въ XVI в. очень долго оставалась въ числъ дворцовыхъ. Названіе отъ с. Малина. Первое извъстіе — въ духовной вел. ин. Ивана Ивановича 1356 г. — "с. Малино" (Соб. Г. Г. и Д., І, № 25; Дебольскій, тамъ же, І, стран. 22; Писц. внига Колом. у. 1578 г. въ п. ин. Моск. Гос. т. І, 1).

17. Станъ Скульневскій. По западной границѣ уѣзда, смежный съ Моск. у. и Ростуновскимъ станомъ Боровскаго у., по верхнему теченію р. Сѣверки. Названіе сохранилось въ названіи с. Ильинскаго-Скульнева. Первое извѣстіе— въ духовной Калиты (Соб. Г. Г. и Д., І, № 21, 22; Дебольскій, тамъ же,

I, стран. 7).

18. Станъ Пахрянскій. На лѣвомъ берегу Москвы и на правомъ, рядомъ съ Песоченскимъ станомъ. Названіе сохранилось въ названіи рѣчки Пахрянки. Первое извѣстіе "Пахряне" въ духовной Калиты (Соб. Г. Г. и Д., І, № 21,

22; Дебольскій, тамъ же, І, стран. 4).

19. Станъ Песоченскій. На правомъ берегу Москвы по теченію притока р. Тры или Отры въ предълахъ нынѣшняго Бронницкаго у. Названіе сохранилось въ названіи р. Песоченки. Первое извѣстіе о волости Песочнѣ — въ духовной Калиты (Соб. Г. Г. и Д., І, № 21, 22; Дебольскій, тамъ же, І, стран. 3).

20. Волость Раменка. По нижнему теченію р. Цны, въ предблахъ ныибшияго Егорьевскаго у. Названіе, вброятно, въ связи съ первоначальнымъ

Digitized by Google

обиліемъ лъса. Первое извъстіе — въ духовной Диитрія Донского 1388 г.

(Соб. Г. Г. и Д., І, № 34; Дебольскій, тамъ же, І, стран. 27).

21. Станъ Усть-Мерскій. По обоимъ берегамъ р. Москвы и р. Нерской (Мерской) въ предълахъ нынъшняго Бронницкаго у. Названіе въ связи съ упомянутой ръкой. Первое извъстіе — въ духовной Калиты (Соб. Г. Г. и Д., І, № 21, 22; Дебольскій, тамъ же, І, стран. 5).

22. Волость Холмъ. По лъвую сторону теченія р. Москвы, въ предълахъ нынъшняго Егорьевскаго у. къ югу отъ гор. Егорьевска. Происхожденіе названія неясно. Первое извъстіе — "с. Холмы" въ духовной вел. кн. Ивана Ивановича 1356 г. (Соб. Г. Г. и Д., І, № 25; Дебольскій, тамъ же, І, 22).

23. Село Дъдново (дворцовое) на Окъ, ниже Коломны въ предълахъ ны-

нъшней Рязанской губерніи.

24. Конюшенная волость Бронинцкая. Вокругъ нынъшняго убяднаго города Бронинцъ. Первое извъстіе — въ духовной Софіи Витовтовны (Соб. Г. Г. и Д., І, № 83; Дебольскій, тамъ же, ІІ, стран. 26).

Костромской убздъ.

Кострома впервые упоминается въ духовной Василія Темнаго, хотя нѣкоторыя ивстности, позднее входившія въ составъ Костронского увзда, встрьчаются и ранъе — въ духовной Калиты, Василія Динтріевича (Шачеболь) и въ договорныхъ его сына съ Юріемъ Галицкимъ (Андома). Позднее появленіе Костромы въ духовныхъ объясняется тімъ, что этогъ городь съ тянувпини въ нему землями, по смерти последняго своего удельнаго князя Бориса Андреевича въ 1303 г., вошелъ въ составъ земель великаго княженія Владимірскаго, которымъ впервые рішня распорядиться Дмитрій Донской; детальное же распоряжение Костроной сдёлаль только Василій Темный. Въ XIV-XV вв. опредълнася, въроятно, и приблизительный составъ Костромского увзда. Въ него вошелъ довольно широкій кругь земель, на югь граничившій съ владініями Суздальско-Нижегородских князей, на западів — съ владъніями Ростовскихъ и Ярославскихъ биязей, на стверт и востокт — землями, тянувшими въ Галичу, при чемъ Галицко-Костромской рубежъ устанавливался, въроятно, очень медленно и долго оставался неопредъленнымъ (Соб. Г. Г. и Д., I, NeNe 22, 43, 44, 49, 50, 86, 87; Дебольский, тамъ же, II, стран. 18, 19, 28; Корсаковъ, Меря и Ростовское княжество, стран. 182-184; Экземплярскій, Великіе и удбльные князья стверной Руси, ІІ, стран. 261—269; Миловидовъ, Очеркъ исторіи Костромы).

1. Станъ Андомскій (Судиславская осада). По теченію р. Андобы или Андомы въ предълахъ нынъшняго Костромского и Галицкаго уу. Первое извъстіе — въ договорахъ Василія Темнаго съ Юріемъ Галицкимъ 1433 г.

2. Станъ Андрониковъ. Къ востоку отъ гор. Костромы по течению р. Покши.

3. Волость Баранья Лука. Въ западной части увзда, въ нъсколькихъ участкахъ, среди земель Сущовскаго стана. Въ 80-хъ годахъ слита писцами съ этимъ станомъ (см. выше, стран. 194).

 Станъ Борщинъ. По правому берегу Волги, выше Костромы, по древнему Ярославскому рубежу въ трехъ отдъльныхъ участвахъ. Названіе сохра-

нилось въ назв. с. Борщина, Костр. у.

5. Волость Владычня. Направомъ берегу Волги между устьями притоковъ

Керы и Шачи, въ предълахъ нынъшняго Нерехотскаго у. Названіе въ связи съ с. Владычнымъ.

6. Станъ Вожевальскій. На правой сторонѣ Волги. Весьма незначительный по размѣрамъ, между волостями Нерехтой, Емстной, Кубанской и станомъ Вяцкимъ, на границѣ нынѣшнихъ Костромского и Нерехотскаго уу.

7. Станъ Вяцкой. Къ востоку отъ предыдущаго по правому берегу Волги

между устьями ея притоковъ Кубани и Керы.

8. Станъ Дмитровцевъ. На правомъ берегу Волги и всколько ниже Ко-

стромы, до устья р. Кубани.

9. Станъ Дуплеховъ. На лъвомъ берегу Волги, занималъ очень большое пространство почти отъ устья р. Стежеры въ нынъшнемъ Костромскомъ у. до устья р Шехонки въ Кинешемскомъ. Въ предълахъ этого стана, по р. Колдомъ, были расположены дворцовыя земли, розданныя въ 80-хъ годахъ безпомъстнымъ жильцамъ (см. выше, стран. 328).

10. Волость Емстна. Очень значительная по размърамъ волость въ южной

части уъзда, по теченію р. Емстны.

11. Волость Жельзный Боровъ (Буегородская осада). Въ съверной части уъзда близъ гор. Буя по теченію рр. Тебзы и Вексы. Первое извъстіе б. м. въдоговорной Василія Темнаго и Юрія Галицкаго 1433 г.

12. Станъ Иванчушковъ. На правомъ берегу Волги противъ гор, Костромы.

13. Станъ Козурскій. Къ востоку отъ гор. Костроны по среднему теченію р. Покши рядомъ со станомъ Андрониковымъ. Названіе въ связи съ рѣчкой Козуркой и погостомъ Козурой.

14. Станъ Корзла. Въ предблахъ нынѣшней Ярославской губ. къ западу отъ р. Соти и по теченію р. Касти. Названіе въ связи съ рѣчкой Козловкой. Другая часть стана среди земель Ярославскаго уѣзда, ниже гор. Ярославля

на авномъ берегу Волги, вокругъ с. Двева Городища.

15. Станъ Котогорскій. Крайній съверо-западный станъ ужада въ предълахъ нынъшняго Любимскаго у. Ярославской губ., по теченію рр. Обноры и Улы и по ихъ притокамъ, Пексолдышъ, Кулзъ, Желъзницъ и др. Названіе въ связи съ ръчкой Котогоркой.

16. Волость Кубанская. На правой сторонъ Волги, по теченію р. Кубани

отъ истоковъ почти до устья.

- 17. Волость Куекша (Кадуевская осада). Въ предвлахъ нынвшияго Кинешемскаго у. по р. Мърв и по притоку ен Сендегв, вверхъ отъ сліянія ихъ. Находится внутри земель волости Немды. Названіе отъ р. Куекши, притока Сендеги.
- 18. Волость Куская (Кадуевская осада). Крайняя восточная волость увзда; съ трехъ сторонъ окружена Галицкими землями. Съ востова ограничена р. Немдой. Названіе отъ р. Куси, вдоль которой расположено большинство населенныхъ пунктовъ этой волости. Въ ней находился нынъшній заштатный городъ Кадый.

 Станъ Логиновъ. Къ востоку отъ гор. Костромы, между р. Покшей и восточной границей нынъшняго Костромского у. Съ съвера ограничивался верхнимъ теченіемъ р. Мезы.

 Станъ Минскій. По лъвому берегу Волги, внизъ отъ гор. Костромы приблизительно до устья р. Покипи. Названіе сохраняется въ названіи с. Минскаго.

21. Станъ Мерскій. Къ западу отъ гор. Костромы. Границы его опредъляются нынъшней Ярославско-Костромской границей, теченіемъ р. Костромы и р. Волгой. Почти вся площадь его была занята монастырскими вотчинами.

Названіе въ связи съ племенемъ Мерей.

22. Волость Немда (Кадуевская осада). Очень большая волость въ восточной части убзда по верхнему и среднему теченю р. Мёры и ея притокамъ: Томъ, Медозъ и Сендегъ въ предълахъ нынъшняго Кинешемскаго у. Название, въроятно, въ связи съ р. Немдой, хотя эта ръка была далеко за предълами волости.

23. Волость Нерехта. На правой сторонъ Волги по р. Нерехтъ, вокругъ города этого имени. Въ предълахъ нынъшняго Нерехотскаго и Костром-

ского уу. Первое извъстіе въ духовной Василія Темнаго.

24. Станъ Осецвій (Любинская осада). По среднему теченію р. Костромы на лівой сторонь оть впаденія въ нее р. Шачи приблизительно до устья Андомы. Наиболье значительная часть стана была расположена по правую сторону Костромы, въ нынішней Ярославской губ., внизь отъ устья Обноры; съ запада границей служила р. Соть.

25. Станъ Плесскій. На правой сторонъ Волги отъ устья р. Шачи до Кинешемской границы. На югъ граничилъ съ Суздальскимъ увздомъ. Названіе

отъ посада Плеса.

26. Станъ Плоскининъ. По левому берегу Волги между Минскимъ, Логи-

новымъ и Дуплеховымъ станами.

27. Волость Сидоровская. Какъ и слъдующая, упоминается только въ переписныхъ 1678 г. Объ расположены рядомъ, между Андомскимъ станомъ и волостью Немдой въ предълахъ иынъшняго Галицкаго у. Объ весьма незначительны.

28. Волость Слободка Никольская.

29. Волость Великая Соль и Малая Соль. По правую сторону Волги, по теченію р. Солоницы. Названіе отъ посадовь Большой и Малой Соли.

 Волость Сорохта. Въ южной части убзда, окружена землями волости Еметны и дверцовыми землями с. Писцова, а съ юга граничила съ Суздаль-

скимъ у. Названіе въ связи съ нын'в существующимъ с. Сорожтой.

31. Волость Кулига и станъ Соцкій. Двё разныхъ мёстности, соединенныя почему-то вмёстё. 1) Кулига находилась на крайнемъ сёверё уёзда рядомъ съ станомъ Котогорскимъ по р. Обнорё и ея притокамъ Никшё и Шернё, на востокё граничилъ съ волостью Корегой Галицкаго у., и 2) Соцкій станъ по теченію рр. Соти и Касти, въ предёлахъ нынёшней Ярославской губ. къ сёверу отъ стана Корзла и къ западу отъ Осецкаго стана.

32. Станъ Сущовъ. Мъстность, лежавшая къ съверу отъ гор. Костромы, ограниченная съ запада р. Костромой, съ съвера и востока ея притокомъ р. Мезой, съ юга условнымъ рубежомъ становъ Минскаго и Андроникова. Названіе

въ связи съ с. Сущовымъ Костр. у.

33. Волость Углецъ (Буегородская осада). Въ предълахъ нынжшняго Галиц-

каго у. рядомъ съ волостями Сидоровской и Никольской Слободкой.

34. Станъ Хоругановъ. На правой сторонъ Волги, между волостью Еметной и Плесскимъ станомъ, вдоль лъваго берега р. Шачи.

35. Станъ Чижовъ. Вдоль праваго берега р. Мезы, нежду волостью Андом-

ской и Сущовымъ станомъ, къ западу отъ гор. Судиславля.

36. Станъ Шачебольскій (Бусгородская осада). По древнему Галицкому рубежу, въ предёлахъ нынёшняго Буйскаго и Галицкаго уу., между рр. Тебзой и Шачей, притоками р. Костромы. Первое извёстіе въ договорной Василія Темнаго съ Юріємъ Галицкимъ, 1428 г.

37. Волость Шохна. Небольшая волость на правой сторонъ Волги, по Кинешемскому и Суздальскому рубежамъ. Названіе сохранилось доселъ.

38. Волость Шухомашъ. Въ южной части убзда, по течению р. Шачи вдоль Суздальскаго рубежа, между волостью Емстной и станами Плесскимъ и Хоругановымъ. Название отъ ръчки Шухомаши.

39. Дворцовыя земли утада находились въ юго-восточномъ углу вокругъ с. Писцова, въ стверной части утада вблизи гор. Судиславля и среди Дуплехова стана по р. Колдомъ.

Лушскій увздъ.

Объ убздъ --- см. замътку о Суздальскомъ у.

1. Благовъщенское Заселье. Къ востоку отъ города за р. Добрицей, между ея теченіемъ и границей Мыцкаго стана Суздальскаго у. Названіе отъ с. Благовъщенскаго Заселья.

2. Груздева Слобода. Южная окраина убзда, смежная съ Палешской волостью Владимирскаго у., въ предблахъ нын. Вязниковскаго у. Названіе отъ с. Груз-

девской Слободки.

3. Лука Верхуская. Съверо-восточный станъ увзда, къ съверу отъ верховья р. Луха. Происхождение названия неясно.

4 Лука. Добрицкая. Мъстность къ востоку отъ увзднаго города, по р. Доб-

рицъ, откуда и названіе.

 Лука Клековская. На лъвомъ берегу Луха къ юго-востоку отъ города, очень незначительная по размърамъ. Смежная съ Мыцкимъ ст. Суздальскаго у. Происхождение названия неясно.

6. Лука Обабковская. Въ западной части убяда смежная съ Суздальскимъ

станомъ Матней. Происхождение названия неясно.

- Лука Пеленская. Юго-западная часть убзда по р. Печугъ. Происхождение названія неясно.
- 8. Лука Рыболовская. Къ югу отъ города на правомъ берегу р. Луха до границъ нын. Владимирской губ. Названіе, быть можеть, указываеть на занятіе жителей.
- 9. Волость Семеновская. Въ съверной части уъзда, смежная съ Кинешемскимъ у. и съ Юмохоцкой волостью Сузд. у. Названіе отъ с. Семеновскаго.

10. Лука Сокольнинская. Къ съверу отъ города на р. Луху при впаденіи

въ него рр. Шилекши и Возобола. Название отъ с. Сокольскаго.

- 11. Волость Филисовская. Съверо-западная часть убзда. Смежная съ Кининемскимъ у. и со ст. Матней Суздальскаго у., по р. Возоболу. Название отъ с. Филисова.
- 12. Волость Чихачева. На правомъ берегу р. Луха, въ предълахъ нынъшняго Гороховецкаго у. Владимирской губ. по р. Ингоръ. Название отъ с. Чихачева. Первое извъстие въ духовной Ивана III: "Чихачево" упоминается въ числъ волостей, доставшихся великому кн. Василию (Собрание Г. Г. и Д., I, № 144; Дебольский, тамъ же, II, стран. 45).

13. Лука Шелутинская. По правому берегу Луха въ предълахъ нынъшняго Вязниковскаго у. Владимирской губ. по р. Люлеху. Происхождение названия

неясно.

14. Хрулова слобода. Къ западу отъ предыдущей, смежная съ древнимъ Шуйскимъ у., въ предълахъ нынъшняго Вязниковскаго у. Происхождение названия неясно.

Можайскій убздъ.

Многія изъ м'ястностей, входившихъ въ составъ Можайскаго у., уже упоминаются въ духовной Дмитрія Донского въ составъ удъла третьяго его сына князя Андрея Динтріевича (Боянь, Берестовъ, Протва, Колоча, Пневичи, Загорье, Болонескъ). Въ 1504 г. по духовной Ивана III Можайскъ "съ волостьми и съ путьми и съ селы", т.-е., въроятно, полностью все прежнее Можайское княжество, отобранное Иваномъ III у князя Ивана Андреевича съ прибавкою нъкоторыхъ мъстностей по Вяземскому рубежу (Могиленскій станъ), вощель въ составъ владеній великаго князя Василія. Такимъ образомъ, ядромъ Можайскаго у. быль, по всей въроятности, Можайскій удёль, къ которому поздиве прибавились изкоторыя близь лежавшія изстности. Межевая грамота 1504 г. установила границы Можайскаго, Рузскаго и Звенигородскаго увздовъ въ томъ видъ, какъ онъ существовали въ XVII столътіи (С. Г. Г. и Д., I, NN 34, 40, 141, 144; Дебольскій, тамъ же, І, стран. 28, 34, ІІ, стран. 43). Изученіе административной географіи Можайскаго у довольно затрудительно всявдствіе сильнаго запуствнія края посяв смуты и мъстами полнаго отсутствія населенныхъ пунктовъ.

Происхождение названий за ръдкими сравнительно случаями, оговоренными ниже, неясно.

- 1. Станъ Болонскій. Къ югу отъ нынъшняго гор. Гжатска на р. Болонкъ притоку р. Гжати, откуда и названіе Болонескъ. Впервые упоминается въ духовной Дмитрія Донского.
- 2. Станъ Брагинъ холиъ. По р. Истръ, притоку Вори, на границахъ нынъшпяго Гжатскаго и Медынскаго уу. Часть волости была дворцовой. Быть можетъ первое извъстіе во 2 уставной грамотъ Ростислава Смоленскаго 1150 г.
 гдъ упомянутъ "Холиъ" (Владимірскій-Будановъ, Хрестом. по ист. р. права,
 І, стран. 247). О возможномъ пріуроченіи нъкоторыхъ мъстностей упомянутыхъ въ этихъ грамотахъ къ мъстностямъ позднъйшаго Можайскаго у.,
 см. Голубовскаго, Исторію Смолен. земли, стран. 67—75.
- 3. Станъ Ворскій. По р. Воръ (откуда и названіе). Въ южной части нынъшняго Гжатскаго у. Въ 1620-хъ годахъ весь пустъ, почему точно опредълить границы его очень трудно.
 - 4. Станъ Воскресенскій. На верховьяхъ р. Протвы. Въ 1620-хъ годахъ
- 5. Станъ Дунинскій. Въ нынѣшнемъ Медынскомъ уѣздѣ, близъ границъ Верейскаго у. Названіе отъ дворцоваго с. Дунина. Въ 1620-хъ годахъ весь пустъ.
- 6. Станъ Дягилевъ. Къ юго востоку отъ гор. Можайска, на Звенигородскомъ в Верейскомъ рубежахъ, по правую сторону р. Протвы и по верховьямъ р. Исьмы (въроятно, Исмея духовныхъ грамотъ, Дебольский, тамъ же, II, стран. 28). Первое извъстие въ духовной Владимира Андреевича Серпуховского въ числъ волостей собственно Серпуховского удъла.
- 7. Станъ Заръцкій. Къ съверу отъ гор. Можайска, за р. Москвой по лъвому берегу Москвы отъ мъста противъ устья Колочи и по правому берегу р. Исконы, до сліянія этихъ ръбъ.
- 8. Станъ Ильинскій. Съверо-западный уголь ужада на Вяземскомъ и Старицкомъ рубежахъ, по теченію р. Яузы; почти запустыть послъ смуты.

 Станъ Исконь и Боянь. По верхнему и среднему теченію р. Исконы, по рр. Рузѣ, Педиѣ, Иночи и къ сѣверу до теченія р. Рузы. Сильно перемѣшанъ съ дворцовыми землями.

Первое извъстіе о Бояни — въ духовной Василія Темнаго, въ числъ земель Андрея Большого. Первое извъстіе объ Исконъ — въ уставной грамотъ Рости-

слава Смоленскаго 1150 года.

10. Станъ Исохъ и Берестовъ. По лѣвому берегу Исконы. Съ юга ограниченъ теченіемъ Москвы, съ востока граничилъ съ Рузскимъ у. Первое извъстіе о Берестовъ — въ духовной Василія Темнаго, въ числѣ владънія Андрея Большого.

11. Станъ Колоцкій. По р. Колочи, притоку Москвы (отсюда и названіе). Къ западу отъ гор. Можайска. Первое извъстіе— въ духовной Василія Темнаго, въ числъ земель Андрея Большого.

12. Станъ Михайловскій. По рр. Руту и Шанъ, на границахъ нынъшняго

Гжатскаго и Медынскаго уу.

- 13. Станъ Могиленскій. По западной границів уїзда по р. Ворт и ся притоку Могиленкт (откуда и названіе) въ южной части нынтынняго Гжатскаго у. Первое извъстіе въ духовной Ивана III, въ составт владъній великаго князя Василія.
- Станъ Оленскій. Между верховьями рр. Москвы и Яузы (притока Гжати).
 Сильно запустълъ въ 20-хъ годахъ.
- 15. Станъ Отвоцкій и Сукроменскій. Въ съверной части уъзда, на древнемъ Старицкомъ рубежъ, рядомъ съ соименной волостью Старицкаго у. Въ 26-хъ годахъ стольтія весь пустъ.
- Станъ Пневицкій. Къ востоку отъ предыдущаго, на верховьяхъ р. Рузы, въ предълахъ нынъшняго Волоколамскаго у. Первое извъстіе въ духовной Дмитрія Донского.

17. Станъ Передъльный. На верховьяхъ р. Лужи, въ предълахъ нынъшняго

Медынскаго у.

 Станъ Поротовской. Къ востоку отъ Воскресенскаго стана, по верхнему теченію р. Протвы (откуда и названіе) и по ея притоку Песочий.

19. Станъ Ренинскій. Близъ верховья р. Москвы. Въ 1620-хъ годахъ

весь пустъ. Точно опредълить границы нельзя.

- 20. Станъ Старковскій. Между верховьями р. Протвы и р. Вори. Въ 1620-хъ годахъ весь пустъ. Точно опредълить границы нельзя. Часть болье съверная, до линіи нынъшней Московской-Брестской дороги, оставалась въ дворцовомъ владѣніи.
 - 21. Станъ Подръльный. По р. Москвъ и Иночи, въ предълахъ нынъшняго

Можайскаго у.

22. Станъ Тарусицкій. Положеніе не совсѣмъ ясно, такъ какъ населенныхъ пунктовъ въ 1620-хъ годахъ почти не было. Вѣроятнѣе всего, на Звенягородскомъ рубежѣ, по теченію р. Тарусы, которое въ большей части своей принадлежало Угожскому стану Звенигородскаго у. Можетъ-быть, — къ югу отъ города, до Верейской границы, гдѣ указанъ на картѣ.

23. Станъ Тъшиновъ и Загорье. По р. Гжати, частью б. м. въ перемъшку съ дворцовыми землями; доходилъ до р. Гжати. Почти пустъ въ 1620-хъ годахъ, вслъдствіе чего точныя его границы опредълены быть не могутъ. Загорье впервые упоминается въ духовной Василья Темнаго въ составъ земель

третьяго сына, Андрея Большого.

24. Станъ Тубцовскій. Въ точности міста опреділить нельзя. Быть можеть быль расположень по р. Медянкъ, притоку Лужи, рядомъ съ Передъльнымъ станомъ, въ нынъшнемъ Медынскомъ у.

25. Станъ Утецкій. На древнемъ Рузскомъ рубежть, по р. Учт (откуда и

названіе), притоку р. Исконы, въ предълахъ нынѣшняго Рузскаго у.

26. Станъ Зубатый. Мъстонахожденія опредълить не удалось.

Дворцовыя земли Можайскаго у.: села Губино, Ворское Верховье и Дунино въ южной части убзда въ предблахъ нынбшнихъ Верейскаго и Медынскаго уу. Шабоновская волость — положеніе неясно; Замоская волость — юго-западный уголъ убзда, по рр. Воръ и Чалъ; Кузовская и Горъевская волости — положение неясно; Будаевская волость — къ юго-востоку отъ нынёшняго гор. Гжатска, Алешинская волость — вокругь нынёшняго гор. Гжатска; Клушинская волость — по лъвую сторону Гжати ниже гор. Гжатска; Златоустовская волость по лъвую сторону Гжати близъ устья Яузы; Шебаршинская, Горетовская, Бъльская, Корочаровская — по теченію р. Исконы и ея притоковъ на восточной границъ уъзда; Тягожская м. б. находилась не около Гжатска, какъ думаетъ т. Дебольскій, а по верхнему теченію р. Исконы, около д. Старой Тяги и с. Бульчева, въ предълахъ нынъшняго Можайскаго у. Первое извъстіе въ духовной Ивана III (Чагощь), Турьевская — положение неясно; первое извъстие въ духовной Ивана III.

Московскій убздъ.

Составился изъ ближайшихъ въ столицъ волостей и изъ отдъльныхъ сель, которыя въ удбльную эпоху давались обыкновенно порознь встмъ наследникамъ великаго князя. Къ этимъ селамъ и волостямъ поздиве присоединены были нъкоторыя земли сосъднихъ удъловъ Боровскаго и Серпуховского. Такъ какъ окончательное присоединение этижь удъловъ относится къ 1456 г., то послъ этого времени, надо думать, слагается и Московскій убздъ, какъ мы его видимъ въ XVII в. Подробности объ установленіи границъ между Московскимъ убздомъ и сосъдними см. въ замъткахъ о Дмитровскомъ, Коломенскомъ, Переяславскомъ и Звенигородскомъ убздахъ.

А. Замосковная половина.

1. Станъ Боховъ. Отъ границъ Дмитровскаго убляв по ръчкъ Вяли, по р. Учъ и по р. Клязьмъ, включая сліяніе этихъ ръкъ. Въ предълахъ нынвшняго Московскаго и Богородскаго уу.

2. Села Братовщино и Олешня (дворцовыя). Дворцовыя земли, расположенныя къ сверо-востоку отъ предыдущаго, въ предвлахъ нынвшняго Динтровскаго у., тянувшія къ с. Братовщину (нынъ на Моск.-Яросл. шоссе) и Олешнъ (нынъ Алешино).

3. Села Бълый Растъ, Озерецкое (дворцовыя). Въ съверо-западной части увада, въ предвлахъ древняго стана Манатьина, Быкова и Коровина, между

линіями Моск.-Савеловской и Николаевской жж. дд.

4. Станъ Васильцовъ. У воротъ Москвы, къ востоку отъ нея. Простирался отъ лъсовъ дворцовой Тайнинской волости (Лосиный Островъ) на югъ до р. Москвы и на востокъ верстъ на 15, вдоль нынъшняго Владимирскаго шоссе и Московско-Нижегородской ж. д. Первое извъстіе — въ первой духовной Василія Дмитріевича 1406 г. (Соб. Г. Г. и Д., І, № 39; Дебольскій, тамъ же. П, стран. 3). Происхожденіе названія неясно.

 Село Воздвиженское (дворцовое). Небольшая по размърамъ дворцовая волость по р. Воръ, въ предълахъ нынъшняго Дмитровскаго уъзда, на Мо-

сковско-Ярославскомъ шоссе.

6. Станъ Воря и Корзеневъ. Приблизительный центръ этого стана — впаденіе р. Талицы въ р. Ворю. Въ предвлахъ нынвинихъ Дмитровскаго и отчасти Вогородскаго уу. Воря впервые упоминается въ духовной Калиты, въ числѣ волостей вел. княгини-вдовы; Корзеневъ — въ духовной Дмитрія Донского (Соб. Г. Г. и Д., I, № 21, 22, 34; Дебольскій, тамъ же, I, стран. 18).

7. Волость Вохна. По теченію р. Клязьмы въ предёлахъ нынёшняго Богородскаго у. Названіе Вохны доселё сохранилось для мёстности около Павловскаго посада. Самое происхожденіе названія неясно. Первое извёсті: — въ духовной Калиты въ числё волостей вел. княгини-вдовы. Поздийе, въ XVI ст., во владёніи кн. Влад. Андр. Старицкаго и наконецъ, — съ 60-хъ годовъ — тронцкая вотчина (Соб. Г. Г. и Д., І, № 21, 22; Дебольскій, тамъ же, І, стран. 20; Писц. кн. М. Г., т. І, 1, писц. кн. по Москвъ, № 3 и 4).

8. Волость Гвоздна (дворцовая). Крайняя юго-восточная волость убзда, смежная съ Коломенскимъ у., между р. Москвой и р. Нерской. Происхождение названия, сохранившагося досель, неясно. Первое извъстие — въ духовной Калиты

(Соб. Г. Г. и Д., І, № 21, 22; Дебольскій, тамъ же, І, стран. 6).

9. Волость Гжель. Къ съверу отъ предыдущей, по р. Гжели, откуда и названіе, которое сохранилось еще въ названіи села Гжели (нынъшняго Бронницкаго у.). Первое извъстіе — въ духовной Калиты, въ числъ волостей вел. князя Семена (Соб. Г. Г. и Д., І, № 21, 22; Дебольскій, тамъ же, І,

стран. 8).

10. Станъ Горетовъ. Очень значительный по размѣрамъ станъ, ограниченный съ одной стороны верхнимъ теченіемъ р. Клязьмы, р. Химкою и линіей нынѣшняго Петербургскаго шоссе отъ дер. Никольскаго до гор. Москвы; съ другой — теченіемъ р. Москвы и р. Истры, которой касается выше нынѣшняго Новоїерусалимскаго монастыря и вторично въ ея низовьяхъ; расположенъ въ предѣлахъ нымѣшнихъ Московскаго и Звенигородскаго уѣздовъ; названіе въ связи съ рѣчъъй Горедвой, притокомъ р. Сходни. Первое извѣстіе въ духовной Калиты "Горетова", въ числѣ волостей, доставшихся вел. кн. Семену (Соб. Г. Г. и Д., І, № 21, 22; Дебольскій, тамъ же, І, стран. 8; свѣдѣнія о значеніи этой мѣстности въ исторіи заселенія Московскаго края см. также въ Исторіи гор. Москвы И. Е. Забъльна, стран. 5—23).

11. Волость Гуслица (дворцовая), равно какъ и слёдующій Гуслицкій станъ составляють части одной и той же мъстности по ръкъ Гуслицъ въ крайнемъ юго-восточномъ углу Московскаго у. Первое извъстіе — въ духовной Калиты въ составъ владънія вел. княгини Ульяны. Въ XVII ст. Гуслицкой волостью назывались земли, продолжавшія оставаться въ дворцовомъ владъніи; станомъ называлась совокупность земель, розданныхъ въ частное владъніе (Соб. Г. Г.

и Д., І, № 21, 22; Дебольскій, тамъ же, І, стран. 20).

12. Станъ Гуслицкой. См. выше.

13. Станъ Доблинскій. Въ восточной части убзда по линіямъ нынбшняго Владимирскаго шоссе и Московско-Нижегородской ж. д. Съ востока границу можно приблизительно провести вдоль Богородской вътки этой жел. дор. Происхожденіе

названія неясно. Первое извъстіе о Доблинскихъ сокольникахъ и бортникахъ въ духовной Юрія Дмитрієвича Галицкаго 1434 г. въ числъ волостей Дмитрія Краснаго (Соб. Г. Г. и Д., І, № 51; Дебольскій, тамъ же, ІІ, стран. 21).

14. Волость Загарье (дворцовая). Между Гжелью и Вохной, въ предълахъ нынъшняго Богородскаго уъзда. Название сохранилось въ названии села Загарья. Первое извъстие — въ духовной Дмитрія Донского въ числъ владъній его четвертаго сына, Петра (Соб. Г. Г. и Д., І, Ж 34; Дебольскій. тамъ же, І, стран. 32).

15. Станъ Каменскій. Въ восточной части увзда, по линіи нынвиней Московско-Нижегородской ж. д. близъ станціи Кудинова и къ югу отъ нея; на востокъ граничиль съ Доблинскимъ станомъ. Происхожденіе названія неясно.

16. Село Коломенское. Группа дворцовыхъ земель, тянувшихъ къ этому селу и расположенныхъ на правомъ берегу р. Москвы, ниже города. Первое извъстіе въ духовной Владимира Андреевича Серпуховского (Соб. Г. Г. и Д., I, № 40; Дебольскій, II, стран. 15) въ числъ земель княгини-вдовы.

17. Станъ Капотенскій. Небольшой станъ на лівомъ берегу р. Москвы, ниже города. Названіе— въ связи съ названіемъ села Капотни. Первое извістіе объ этомъ сель — въ духовной Калиты, въ числъ сель вел. кн. Се-

мена (Соб. Г. Г. м Д., І, № 21, 22; Дебольскій, І, стран. 11).

 Станъ Кошелевъ. По рр. Клязьмъ и Воръ въ предълахъ нынъшняго Богородскаго у. Къ югу тянулся приблизительно до линіи нынъшняго Влади-

мирскаго шоссе. Происхождение названия неясно.

19. Волость Кунья. Въ восточной части убзда на граница древняго Перяславскаго у. совпадаетъ съ нынфшней Владимирско-Московской границей; къ съверу отъ волости Вохны. Съ востока была ограничена р. Дубной, съ запада Шерной, притоками р. Клязьмы, которая въ свою очередь служила мъстами южной границей волости. Происхождение названия неясно. Первое извъстие въ духовной Юрія Дмитріевича Галицкаго 1434 г. въ числъ земель Василия Косого (Соб. Г. Г. и Д., І, № 51; В. Н. Дебольский, (тамъ же, П, стран. 21) не совсъмъ правильно предполагаетъ мъстонахождение Куньей въ предълахъ нынъшняго Александровскаго у. Влад. губ.

20. Станъ Манатьинъ, Быковъ и Коровинъ. Первоначально различныя мѣстности, слившіяся во второй половинъ XVI въка въ одинъ ог омный станъ, тянувшійся къ съверу отъ Москвы въ видъ неправильнаго трезлольника. Его западная граница пла по верхней Клязьмъ и по р. Химкъ, притоку Москвы, и по Московско-Тверской дорогъ, съверная совпадала съ нынъп ией съверной границей Московскаго у. На востокъ станъ граничилъ съ Боховымъ ст. и Тайнинской дворцовой волостью. Происхожденіе названія неясно. Первое извъстіе въ межевой грамотъ кн. Юрія Ивановича 1504 г. (Соб. Г. Г. и Д., І,

№ 141; Дебольскій, тамъ же, II, стран 54).

21. Станъ Обарничъ. Небольшой станъ, расположенный въ предълахъ нынъшнихъ уу. Московскаго, Бронницкаго и Богородскаго, но правую сторону р. Пехорки, притока р. Москвы. Происхождение названия неясно.

22. Станъ Островецкій. Рядомъ съ предыдущимъ, по лѣвую сторону р. Пе-хорки, на югѣ былъ ограниченъ р. Москвой. Названіе отъ с. Островца.

23. Станъ Пехорскій. Къ съверо-востоку отъ гор. Москвы между Васильцовымъ и Боховымъ станами. Названіе отъ р. Пехорки, притока р. Москвы.

24. Станъ Почерневъ. Къ югу отъ предыдущаго, по той же р. Пехоркъ, между линіями нынъшнихъ Московско-Нижегородской и Московско-Рязанской жж. дд.

Digitized by Google

25. Станъ Радонежъ. 25а. Радонежъ и Бъли. Эти два стана представляли мъстность отъ Дмитровскаго рубежа по верховьямъ рр. Вори и Пажи въ окрестностяхъ Троице-Сергіевой Лавры. Названіе отъ древняго городка Радонежа на р. Пажъ. Первое извъстіе — въ духовной Калиты, въ составъ владъній вел. княгини-вдовы (Соб. Г. Г. в Д., І, № 21, 22; Дебольскій, тамъ же, І, стран. 18). Въроятнъе всего, здъсь случай сліянія двухъ перво-

начально отдъльныхъ становъ.

26. Станъ Раменейце Замосковное. Часть мъстности, составлявшей первоначально одно цълое съ слъдующей волостью. Названіе б. м. дано въ отличіе отъ вол. Раменки Коломенской и стана Раменскаго, Дмитровскаго ужада. Первое извъстіе — быть можеть, въ духовной Калиты, въ числъ владъній вел. княгини-вдовы, которой достались и близъ лежащія волости Гуслица и Сельна. Станъ Раменейце обнималь земли, розданныя въ частное владеніе волость Раменница — то, что въ XVII ст. оставалось въ дворцовомъ владънін. Собственно названіе "Раменейце" впервые упомянуто въ духовной Ди. Донского — въ числъ немногихъ волостей, отданныхъ его пятому сыну, Ивану (Соб. Г. Г. и Д., №№ 21, 22, 34; Дебольский, тамъ же, І, стран. 20, 32).

27. Волость Раменница (дворцовая). См. выше.

28. Станъ Рогожскій. По р. Клязьмів въ предблахъ нынішняго Богородскаго у. Названіе сохранялось до конца XVIII в. въ названіи села Рогожи нынъ гор. Богородскъ. Первое извъстіе въ духовной Дмитрія Донского въ чисать земель его четвертаго сына, Петра (Соб. Г. Г. и Д., І, № 34; Де-

больский, тамъ же, І, стран. 32).

29. Волость Селинская. Такъ же какъ и следующая составляеть части одной и той же мъстности, въ предълакъ нынъшняго Богородскаго уъзда по правому берегу теченія р. Нерской, притока Москвы между Гвоздной и Гуслицой. Названіе, происхожденіе котораго неясно, сохранилось отчасти доселъ. Первое извъстіе — въ духовной Калиты, среди волостей вел. княгинивдовы. Соб. Г. Г. и Д., І, ММ 21, 22; В. Н. Дебольскій, ошибочно предполагаетъ, что Сельна находилась между Москвою и Динтровомъ (тамъ же, I, стран. 20).

30. Волость Сельна. См. выше.

31. Станъ Сурожскій или Сурожикъ. По среднему теченію р. Истры и ея притоку Малой Истръ и притокамъ послъдней — Маглушъ и Молодильнъ. Крайній западный станъ увзда, расположенный въ предвлахъ нынвшнихъ Звенигородскаго и Рузскаго уу. Происхождение названия неясно. Первое извъстіе — въ духовной Калиты, въ числъ владеній вел. княгини-вдовы (Соб. Г. Г. и Д., І, № 21, 22; Дебольскій, тапъ же, І, стран. 18).

32. Село Тайнинское. Группа дворцовыхъ земель къ съверо-востоку отъ Москвы по р. Яузъ и линіи Московско-Ярославской ж. д., тянувшихъ къ с. Тайнинскому. Въ составъ волости входили и большіе лъса, доселъ сохранившіеся близъ Москвы подъ именемъ Сокольниковъ и Лосинаго Острова. Первое извъстіе въ духовной Влад. Андр. Серпуховского, въ числъ волостей княгини-вдовы (Соб. Г. Г. и Д., I, № 40; Дебольскій, тамъ же, II, стран. 15).

33. Село Хотвичи. Группа дворцовыхъ земель между дворцовыми волостями Гуслицей и Сельной на границъ древняго Коломенскаго у., въ предъ-

лахъ нынъшняго Богородскаго у. на р. Нерской, притокъ Москвы.

34. Волость Черноголовль (дворцовая). По р. Черноголовкъ, въ предълахъ нынъшняго Богородскаго у. Названіе сохранилось въ названіи деревни "Черноголовка". Первое извъстіе — въ духовной Калиты, въ составъ владъній вел. княгини-вдовы (Соб. Г. Г. и Д., І, № 21, 22; Дебольскій, тамъ же, І, стран. 19).

35. Станъ Шеренскій и Отъбажій (иногда Объбажій). Смежный съ Перевславскимъ убадомъ. Въ предблахъ нынбшинго Богородскаго и отчасти Дмитровскаго уу. Названіе отъ р. Шерны, притока Клязьмы. Первое извъстіе о Шернъ, какъ отдъльной Московской волости — въ духовной Дмитрія Донского, въ числъ волостей его четвертаго сына, Петра (Соб. Г. Г. и Д., І, № 34; Дебольскій, І, стран. 32). Поздибе съ Шеренскимъ слился станъ Объбажій или Отъбажій, лежавшій къ западу отъ него, по ръчкъ Бълой и лъвому берегу р. Вори. Происхожденіе этого названія неясно.

Б. Заръцкая половина.

1. Станъ Вяземскій. Въ западной части увзда, по р. Вяземкъ, смежный съ Звенигородскимъ увздомъ. Названіе въ связи съ ръкой и съ сел. Вяземами (нынъ Звенигородскаго у.). Первое извъстіе въ духовной Калиты (с. Вяземское), въ числъ владъній князя Ивана Ивановича (Соб. Г. Г. и Д., І, № 22; Дебольскій, тамъ же, стран. 15).

2. Станъ Гоголевъ. По р. Десит въ предълахъ нынъшняго Верейскаго в

Подольскаго уу. Происхождение названия неясно.

3. Волость Домодъдовская, конюшенная. Группа дворцовыхъ земель, тянувшихъ къ с. Домодъдову (отвуда и названіе), по рр. Пахръ и ея притоку Рожаю. Первое извъстіе въ духовной Владимира Андр. Серпуховского, въ числъ земель княгини-вдовы.

4. Станъ Жданскій. Въ двухъ участвахъ: 1) на берегу р. Москвы, на границъ Московскаго и Подольскаго уу.; 2) южите, по нижнему теченію р. Пахры. Названіе въ связи съ с. Жданскимъ, нынъ Бронницкаго у.

5. Волость Замыцкая. Обширная волость по Серпуховской границъ, по р. Лопаснъ. Названіе, въроятно, въ связи со словомъ "мытъ", но о какомъ мытъ здъсь идеть ръчь, неясно.

 Волость Конопна. Небольшая волость къ востоку отъ нын. гор. Подольска, рядомъ съ Домодёдовской волостью. Названіе въ связи съ рёчкой Конопенкой.

7. Станъ Лужецкій. На берегу р. Москвы между устьемъ р. Пахры и древней Коломенской границей въ предълахъ нынъшняго Бронницкаго у. Происхожденіе названія неясно.

8. Станъ Лукомскій. По р. Пахрі, выше нын. гор. Подольска, между Шаховымъ и Молоциимъ станами. Названіе отъ сц. Лукомъ, ныні Луковня.

9. Станъ Медвенскій. По берегу р. Москвы и по ръчкъ Медвенкъ; былъ расположенъ выше гор. Москвы, противъ устья р. Истры, на границъ древняго Звенигородскаго у.

10. Станъ Молоцкій. Кругомъ нынъшняго гор. Подольска, по р. Пахръ,

Лесив и Мочв. Происхождение названия неясно.

11. Волость Перемышльская. Смежная съ Боровскимъ у. расположена по теченію р. Мочи, въ нынёшнемъ Подольскомъ уёздё. Названіе отъ городка Перемышля, упоминаемаго впервые въ духовной Калиты среди земель Серпуховского удёла; и позднёе этотъ Перемышль Московскій, котораго не слёдуеть отожествлять съ Калужскимъ, входилъ долгое время въ составъ владёній Серпуховскихъ удёльныхъ князей. (Соб. Г. Г. и Д., І, № 21.

Digitized by Google

22; 40; В. Н. Дебольскій, тамъ же, І, стран. 17, ошибочно отожествляетъ его съ Перемышлемъ Калужскимъ; ІІ, стран. 10, 11 — правильное объясненіе; Холмогоровы, Перемышльская Десятина. Чт. 0. И. и Д. Р. 1889 г.

кн. 1).

12. Волость Растовская или Растовецкая. По верховьямъ р. Рожая, притока Пахры. Въ нынѣшнемъ Подольскомъ уѣздѣ. Происхожденіе названія неясно. Первое извѣстіе — въ духовной Калиты, въ составѣ владѣній князя Андрея Серпуховского (Соб. Г. Г. и Д., І, № 21, 22; Дебольскій, тамъ же, І, стран. 17; мнѣніе В. Н. Дебольскаго о томъ, что Ростовецъ могъ быть въ предѣлахъ нынѣшней Тульской губ., надо призвать ошибочнымъ; правильное предположеніе о мѣстѣ нахожденія Растовецкой волости находимъ во 2-й части изслѣдованія В. Н. Дебольскаго, стран. 11).

13. Станъ Ратуевъ. Въ двухъ участкахъ: 1) у гор. Москвы между Московско-Тульскимъ и Московско-Калужскимъ шоссе; 2) по линіи Московско-Курской ж. д. между ст. Бутово и Подольскъ. Происхожденіе названіи

неясно.

14. Станъ Сосенскій. По рр. Деснъ и ся притоку Соснъ (откуда и названіе),

въ предълахъ нынъшняго Подольскаго у.

15. Станъ Сътунскій. Къ западу отъ города, по теченію р. Сътуни (отвуда и названіе); съ съвера ограниченъ быль р. Москвой. Первое извъстіе въ духовной Влад. Андр. Серпуховского, въ составъ земель княгини-вдовы (Соб. Г. Г. и Д., І, № 40, Дебольскій, тамъ же, І, стран. 15.)

 Станъ Тереховъ. На берегу р. Москвы и южнъе до р. Пахры, расноложенъ вперемъщку съ Жданскимъ станомъ; очень незначителенъ по числу

селеній. Происхожденіе названія неясно.

17. Станъ Торокмановъ. По р. Десив и ся притокамъ, въ предъдахъ ны-

нъшняго Подольскаго и Звенигородскаго уу.

18. Волость Тухачевская. По ръчкъ Гнилой Съверкъ, смежная съ Коломенскимъ у. и съ Ростуновскимъ станомъ Боровскаго у. Происхождение названия неясно. Первое извъстие — въ духовной Калиты, въ числъ владъний князи Андрея Серпуховского (С. Г. Г. и Д., І, № 21, 22; Дебольский, тамъ же, І, стран. 17).

19. Волость Хотунская дворцовая. Крайняя южная волость увзда, по р. Лопаснв, между Серпуховскимъ и Коломенскимъ уу. Названіе отъ с. Хотуни. Первое извѣстіе — въ духовной князя Владимира Андреевича Серпуховского въ числѣ земель третьяго сына, Ярослава. Въ XVI вѣкѣ причислялась къ Коломенскому у. (С. Г. Г. и Д., І, № 40; Дебольскій, тамъ же, І, стран. 9).

20. Станъ Чермневъ. Между двумя участками Ратуева стана, къ югу отъ

столицы. Происхождение названия неясно.

21. Станъ Шаховъ. По верхной Пахръ до ея истоковъ въ предълахъ нынъшняго Подольскаго и Верейскаго уу. Название сохранилось въ названии дер. Шахова (Подольскаго у.)

Кромъ того, въ Московскомъ уъздъ были еще группы дворцовыхъ земель, тянувшія къ центральнымъ селамъ:

1. Сс. Петровское и Гевлевское въ Шеренскомъ и Отъйзжемъ стану.

2. С. Тъщилово.

С. Черкизово, на границѣ Горетова и Манатьина становъ.
 Сс. Павшино и Хорошово на р. Москвѣ въ Горетовѣ стану.

5. Сс. Верхиее и Нижнее Мячково, Быково, Островъ, Новое Рождественное и Софьино на р. Москвъ, между столицей и Коломенскимъ рубежемъ.

6. Сс. Красное, Покровское-Рубцово и Напрудное близъ г. Москвы (нынъ слились съ городомъ).

Муромскій убздъ.

Процессъ образованія этого убзда далеко не виолиб ясенъ. Можно, однако, думать, что здёсь мы имбемъ дёло съ землями, тянувшими къ древнему Муромскому княженію, перешедшему во владёніе князей Московскихъ въ конціб XIV вёка. (Экземплярскій, тамъ же, II, стран. 618—619; Труды Владимирской архивной комиссіи, книга 4-я. Историческое обозрёніе гор. Мурома Титова, стран. 29). Во всякомъ случать, ни одна изъ Муромскихъ волостей никогда не смёшивалась съ сосёдними Владимирскими.

1. Станъ Дубровскій. На съверъ и на востокъ отъ Мурома, по объимъ сторонамъ Оки, по нижнему теченію р. Ушны, по нижнему теченію Теши и по лъвому берегу р. Кутры. Названіе, быть можетъ, указываетъ на первобытные

льса этой мьстности.

2. Станъ Замотринскій. Съверный станъ увзда — мъстности за р. Мотрой, (откуда и названіе), если ъхать изъ Мурома. Въ предълахъ нынъшняго Гороховецкаго и Вязниковскаго уу. Доселъ существуетъ погостъ Замотри.

3. Станъ Куземскій. На западъ отъ гор. Мурома до верхняго теченія р. Ушны, въ предълахъ Муромскаго, Меленковск го и Судогодскаго уу. Происхожденіе

жазванія неясно.

4. Станъ Стародубвоцкій. На правомъ берегу Оки, приблизительно отъ р. Кутры до границъ нынёшняго Горбатовскаго у. Мёстность древняго Стародуба Вотскаго (Окскаго, Оцкаго?), называвшагося такъ въ отличіе отъ Стародуба Ряполовскаго на Клязьмів. Одно изъ первыхъ извістій — во второй духовной Василія Темнаго (С. Г. Г. и Д., І, № 87; Дебольскій, тамъ же, ІІ, стран. 32) въ числё містностей, отданныхъ княгинів-вдовів. Названье "Стародубье" въ отношеніи къ данной містности сохранилось доселів. (Списки населенныхъ мість Владимирской губ., стран. Х, ХІІІ, ХІVІІ).

5. Станъ Унженской. Простирајся на огромное — разстояніе къ югу отъ Мурома, занимая почти весь нынъшній Меленковскій у.; названіе отъ р. Унжи,

притока Оки.

6. Унженская дворцовая волость.

Переяславскій увздъ.

Какъ извъстно, Переяславль-Залъсскій перешель во владъніе Москвы въ 1302 г., по завъщанію князя Ивана Дмитріевича. Можно думать, что въ общихъ чертахъ уже въ то время намътились границы будущаго Переяславскаго у., составившагося изъ старинныхъ Переяславскихъ волостей. Въ нъкоторыхъ шъстахъ границы Переяславскаго у. обнаружили большую устойчивость; такъ, напр., Переяславско-Московская граница совпадаетъ на всемъ своемъ протяженіи съ нынъшней границей Владимирской и Московской губ. На востокъ граница древняго Переяславскаго у. въ нъкоторой части совпадаетъ съ нынъшней границей Переяславскаго и Юрьевскаго уу. На югъ Переяславскій у. дохо-

диль до теченія р. Клязьмы; на съверъ граничиль съ владъніями Ростовскихъ князей. Въ исторіи съверо-западной границы утада болте колебаній. Первопачально Переяславская волость Юлка по духовной Дмитрія Донского была
дана во владъніе княгини-вдовы. Поздите Юлка вошла въ составъ Дмитровскаго удбла второго сына Василія Темнаго, Юрія, къ удблу котораго были преданы и иткоторыя другія Переяславскія волости — Серебожь, Рождественское,
Бускутово. По духовной Ивана III послъднія вновь вошли въ составъ Переяславскихъ земель великаго князя Василія; Юлка же навсегда осталась въ
составъ Дмитровскаго у. Межевая грамота 1504 г. установила между Переяславскимъ ули Кашинскими и Дмитровскими землями границу, почти совпадающую
съ нынъшней границей Владимирской и Тверской губ. (С. Г. Г. и Д., І,
NN 34, 39, 41, 86, 87, 144, 138; Дебольскій, тамъ же, І, стран. 33,
II, стран. 47, 53, 57.)

 Станъ Борисоглъбскій. Южная часть утада, между Московскимъ и Владимирскимъ уу. по р. Киржачу и р. Клязьмъ. Происхожденіе названія неясно.

2. Станъ Верхдубенскій. По верховьямъ р. Дубны и по р. Куньей, въ нынъш-

немъ Александровскомъ у. Название отъ р. Дубны.

3. Станъ Гулятинъ. По р. Печкуръ и р. Молохтъ къ югу отъ Александровской слободы между дворцовыми землями и землями Слободскаго стана. Очертанія его границъ неясны.

4. Станъ Замыцкій. По р. м. Нерли и ся притоку Кубри, по западной границь увзда рядомъ съ Дмитровскими землями. Названіе въ связи со словомъ "Мытъ". Первое извъстіе въ межевой грамотъ 1504 г. (С. Г. Г. и Д. І, № 137; Дебольскій, тамъ же, ІІ, стран. 54).

 Станъ Зубовъ. Въ съверо-восточной части уъзда по р. Тошит, притоку р. большой Нерли. Разбитъ на два участка. Происхождение названия неясно.

6. Волость Кинельская. Волость, прилегающая въ ст. Радонежу Московскаго у.; границей ея служили р. Торгоша и р. Молокча. Первое извъстіе въ первой духовной Василія Дмитріевича 1406 г. (С. Г. Г. и Д., І, № 39; Дебольскій, тамъ же, ІІ, стран. 5).

7. Станъ Кистемской. Очень значительный по размърамъ станъ отъ Переяславскаго озера до съверной границы уъзда. Название отъ р. Кистьмы. Первое извъстие во второй духовной Василия Дмитриевича 1423 г. въ качествъ "примысла прадъда" (С. Г. Г. и Д., І, № 41; Дебольский, ІІ, стран. 16).

8. Станъ Кіучерскій. По рр. Рокшів и Шохів по границів Юрьевскаго у.

Происхождение названия неясно. Доселъ существуеть сц. Кіучеръ.

9. Станъ Кодяевъ. По р. Большому Киржачу и притоку его Бачевкъ на границъ Юрьевскаго и Владимирскаго уу. Разбить среди дворцовыхъ земель, къ востоку отъ Александровской слободы. Происхождение названия неясно.

- Станъ Конюцкой. По верховьямъ р. большой Нерли въ съверо-востоку отъ Переяславскаго озера до Ростовскаго рубежа. Происхождение названия неясно.
- 11. Станъ Михайловскій. Между рр. Дубной и Кубрью на границѣ Александровскаго и Перенславскаго уу. Границы очень неясны, такъ же какъ и происхожденіе названія.
- 12. Станъ Мишутинъ. Между верховьями р. Вели и р. Куньей, притока Дубны, по Московскому рубежу. Названіе въ связи съ с. Мишутинымъ. Первое извъстіе въ межевой грамотъ 1504 г. (С. Г. Г. и Д., І, № 138; Дебольскій, ъ же, ІІ, стран. 54).

Digitized by Goog &

13. Станъ Нерскій. По р. большой Нерли и ся притокамъ Тошмѣ и Шохъ на Ростовскомъ и Юрьевскомъ рубежъ. Названіе, въроятно, въ связи съ р. Нерлью.

14. Станъ Никитскій. Къ юго-востоку отъ города Переяславля по р. Тру-

бежу. Происхождение названия неясно.

15. Станъ Большевъ. Къ востоку отъ города, въ двухъ кускахъ. Земли этого стана перемъщаны съ землями Нильскаго, Зубова и Никитскаго становъ.

16. Станъ Нильскій. Къ стверо-востоку отъ города между Большевымъ и Конюциить станами. Название отъ р. Нилки, притека б. Нерли.

17. Станъ Новосельской. Къ юго-западу отъ гор. Переяславля, по Москов-

скому тракту до р. Кубри, служившей границей ему съ юга и запада. 18. Станъ Иневиций. По лъвому берегу р. Кубри, на границъ Дмитровскихъ земель между Шуромскимъ и Замыцкимъ станами. Происхождение названія неясно. Первое изв'єстіе въ межевой грамот' 1504 г. (С. Г. Г. и Д., І, № 138; Дебольскій, тамъ же, II, стран. 54).

19. Станъ Рождественской. По явному берегу р. Дубны, внизъ отъ устья р. Куньей. Происхожденіе названія неясно. Первое изв'єстіе въ духовной Василія темнаго, въ составъ владъній второго сына, Юрія (С. Г. Г. и Д., І,

№ № 86, 87; *Дебольскій*, тамъ же, II, стран. 29).

20. Станъ Слободской. Разбросанъ среди дворцовыхъ земель къ югу отъ

Александровской слободы, откуда, въроятно, и его название.

21. Станъ Серебомскій. Крайній западный станъ убзда по рр. Дубив и Вель между двухъ отдъльныхъ частей Динтровскаго у. (См. выше, замътки объ образовании Переяславскаго и Динтровскаго уу.) Съ этипъ станомъ въ XVI-XVII вв. слидась упоминавшаяся рядомъ съ нимъ въ грамотахъ волость Бускутово. Первое извъстіе въ духовной Василія Темнаго, въ составъ земель второго сына, Юрія (С. Г. Г. и Д., І, М. 86, 87; Дебольскій, тамъ же, ІІ, стран. 29). Происхождение названия неясно.

22. Станъ Шуромскій. По западной границів между рр. Кубрью и Дубною.

Происхожденіе названія неясно.

23. Дворцовыя земли убзда, расположенныя вокругь Александровской слободы, носили название волостей Окружной и Аргуновской.

24. Въ автахъ начала XVII столътія упоминается еще волость Закубежская; судя по межевымъ грамотамъ 1504 г., она находилась на западной границъ увзда, гдв-то по р. Кубри. Поздиве это названіе не встрвчается (С. Г. Г. и Д., І, № 138; Доп. къ А.-И. I, № 159; Дебольский, тамъ же, II, стран. 57).

Пошехонскій увздъ.

Земли по р. Шексив по правому ся берегу отъ устья р. Суды, по лввому отъ устья р. Мяксы до впаденія ся въ Волгу, а также земли по бассейну лѣвыхъ притоковъ Шексны — р. Ухры и р. Согожи. Многія изъ волостей убада перечисляются въ духовной Ивана III, въ составъ земель великаго князя Василія. Къ этому времени сабдуетъ, въроятно, относить и начало образованія увзда, сложившагося частью изъ бывшихъ Ярославскихъ вадёній, частью изъ Белозерскихъ (напр. Бълосельские станъ и волость). Границы волостей не вполнъ ясно очерчены. См. также замътку о Ярославскомъ у. (С. Г. Г. и Д., I, № 144; Экземплярскій, Великіе и удёльные князья стверной Руси, ІІ, стран. 88,

89, 119, 172; Дебольскій, тамъ же, ІІ, стран. 26, 27, 44, 45). 1. Волость Арбужевская. По Шексит отъ нынтышней границы Новгородской и Ярославской губ. внизъ. Древивније названіе Арбужовесь (въ связи съ древней Весью), какъ и и вкоторыя другія названія этого края, встречается впервые въ духовной Ивана III сохранилось въ названии погоста Георгіевскаго-Арбужевца.

2. Волость Бояршинская. Повидимому, по средней Ухрѣ въ смежныхъ частяхъ нынъшняго Пошехонскаго, Р.-Борисогиъбскаго и Рыбинскаго уу.

3. Волость Бѣлосельская. Къ юго-востоку отъ нынѣшняго гор. Пошехоныя между рр. Согой и Ухрой; названіе отъ с. Бълаго. Бывшій удъль Бълозерскаго княжества, составлявшій, въроятно, южную окраину его.

4. Станъ Бълосельскій. См. выше.

5. Волость Веретейская. Повидимому, къ съверу отъ нынъщняго гор. Пошехонья. Первое извъстіе въ духовной великой княгини Софіи Витовтовны (С. Г. Г. и Д., І, № 83; Дебольскій, тамъ же, ІІ, стран. 25—27).

6. Волость Вольская. По Шексит при впаденіи въ нее р. Согожи и Ухры.

Название сохранилось въ названии Вольскаго погоста.

7. Волость Горинская. Въ восточной части увада, по Ярославскому рубежу, по верхнему теченію р. Ухры, на границь ныньшняго Романово-Борисоглабскаго и Даниловскаго уу. Названіе отъ с. Горинскаго.

8. Волость Дябринская. Къ восточной части убзда, по лъвымъ притокамъ

верхней Согожи, на Вологодскомъ рубежъ.

- 9. Волость Каменская между рр. Волгой и Шексной, выше устья послъдней.
- 10. Волость Княжичъ-Городокъ. По Щексит между устьемъ Маткомы и устьемъ Согожи. Названіе отъ с. Княжичъ-Городокъ, по нѣкоторымъ предположеніямъ, прежняго стольнаго города Шехонскаго княжества (Экземплярскій, тамъ же, II, стран. 119).

11. Волость Любецкая. По правому берегу р. Шексны, между устьемъ р. Суды и устьемъ р. Кондоши, по древней Бълозерской границъ, въ предълахъ нынъшняго Череповецкаго у. Названіе отъ с. Любецъ, на Шекснъ.

12. Волость Патрабольская. Къ востоку отъ нынъшяго г. Пошехонья, по теченію р. Соги, притока р. Согожи. Первое изв'єстіє въ духовной Ивана III.

Название сохранилось въ названии погоста Спаса-Патроболъ.

13. Волость Руновская. Рядомъ съ Шагоцкой волостью, къ востоку отъ нея, къ югу отъ р. Ухры, въ предълахъ нынвшняго Романово-Борисоглебскаго у. Первое извъстіе въ духовной Ивана III (Рунай съ Шаготью). Названіе сохранилось въ названіи д. Рунова и с. Воскресенскаго Рунова.

14. Волость Согорская. По верхнему теченію р. Согожи, откуда и на-

званіе.

15. Волость Углецъ-Костентинова. Къ востоку отъ предыдущей, но верх-

нему теченію р. Соти, на Вологодской границъ.

16. Волость Усть-Маткомская. Эта волость, такъ же какъ и Черноматкомская занимали теченіе р. Маткомы, притока Шексны. Первое изв'єстіе о Маткомѣ въ духовной Ивана III.

17. Волость Усть-Шехонская. По р. Шексив и Волгь, внизь отъ устья

последней до древняго Романовскаго рубежа.

18. Волость Уломская. Въ сѣверо-западномъ углу уѣзда, по рр. Уломкѣ и

Кондошъ. Простиралась до теченія р. Мологи. Названіе отъ села и озера Уломы, нывъ въ Череповецкомъ у.

19. Станъ Ухорскій. По нижнему теченію р. Ухры.

20. Волость Ухтомская. По р. Ухтомъ, притоку р. Согожи.

21. Волость Черно-Маткомская. См. № 16-й.

- 22. Волость Шаготцкая. По теченю р. Ухры въ съверной части нынъшняго Романово-Борисоглъбскаго у. Первое извъстіе въ духовной Ивана III (Рунай съ Шаготью). Названіе сохранилось въ названіи селъ Большой и Малой Шаготи.
- 23. Волость Шелшедамская. По р. Кештомъ, притоку Согожи, къ юго-западу отъ нынъшняго гор. Пошехонья. Первое извъстіе въ духовной Ивана III.
- 24. Волость Шигорошская. По верхнему теченю р. Ухры, въ предълахъ вынъшняго Даниловскаго у. Первое извъстіе въ духовной Ивана III. Названіе отъ с. Шигорошъ.

Дворцовыя волости находились частью въ нѣкоторыхъ изъ упомянутыхъ выше волостей, частью же цѣликомъ образовали особыя волости и села, главнымъ образомъ, по теченію р. Шексны, притоку р. Согожи.

25. Всесвятская на р. Шексив близъ устья р. Согожи:

26. Кештома, по ръбъ того же имени.

27. Ягорба, по р. Шексиъ, ниже Арбужевской волости.

28. Щевинская, по р. Шевсит, выше Ягорбы, рядомъ съ Арбужевской волостью.

29. С. Красное, на р. Шевсић, неже Ягорбы.

30. С. Борково (Лутошкинъ борокъ), на р. Шексиъ, ниже с. Краснаго.

31. С. Логиново.

Ржевскій увздъ.

Первоначально территорія Ржевскаго увзда, обнимавшаго нынвшніе увзды Ржевскій и Осташковскій, тянула къ Смоленску и отчасти къ Твери. Въ XIV столътін земли Ржевскаго края были спорными между Литвой, Москвой и Тверью, отчасти же составляли самостоятельное Ржевское княжение. Въ составъ Московскихъ владеній Ржева впервые упоминается въ договорной грамотъ Динтрія Донского съ Владимиромъ Серпуховскимъ 1389 г. Повидимому, въ XV в. Ржева была всегда за Москвой, хотя Тверскіе князья иногда ділали распоряженія относительно нея и владёнія ихъ во всякомъ случать доходили до самыхъ воротъ Ржева, оканчиваясь гор. Опоками (см. выше замътку о Зубцовскомъ у.) По духовной Василія Темнаго Ржева отошла къ младшему его сыну, Борису, который въ свою очередь раздёлиль Ржевскій край на двё половины по теченію р. Волги и отдаль юго-западную, правобережную, Ивану Борисовичу Рузскому, а стверо-восточную атвобережную бедору Борисовичу Волоцкому. По духовной Ивана Борисовича 1504 г. его половина перешла великому князю, а отъ него, по духовной, третьему его сыну, Динтрію Ивановичу. Имена владъльцевъ объихъ половинъ или "сторонъ" Ржевскаго края, князей Дмитрія Ивановича и Оедора Борисовича, закръпились надолго за ихъ бывшими владъніями и были въ ходу до конца XVII въка. Надо думать, что ко времени жизни этихъ князей Ржевскій край успъль принять границы, болье или менье совпадавшія съ тёми границами, какія имветь Ржевскій у. въ XVII вёкв. Поздиће въ Ржевскому у. присоединены были ићкоторыя мъстности Старицкаго,

Бъльскаго, Торопецкаго и Новгородскаго уу., носившія названія "приписей" соотвътственныхъ уъздовъ (см. ниже). (Борзаковскій, Исторія Тверского княжества, стран. 41—48; Овсянниковъ, О Новгородско-Тверскомъ рубежъ, стран. 8—11; Дебольскій, тамъ же, І, стран. 35, ІІ, стран. 34, 41, 52; С. Г. Г. и Д., І, №№ 35, 105, 132, 144).

1. Станъ Поддобринскій. На аввомъ берегу Волги къ свверу отъ гор. Ржева.

Названіе отъ р. Доброй.

 Станъ Кокошскій. Къ западу отъ Поддобринскаго, на лѣвомъ берегу Волги. Названіе отъ р. Кокоши.

3. Волость Подборовская. Къ западу отъ Кокошскаго стана, на лъвомъ

берегу Волги. Названіе, въроятно, отъ слова "боръ".

4. Волость Теплостанская. Къ сѣверу отъ Кокошскаго стана и Подборовской волости. По лѣвую сторону рр. Итомли и Волги. Происхожденіе названія неясно.

5 и 26. Волости Остченъ Большой на лтвомъ берегу Волги и Остченъ Пустой на правомъ берегу Волги; обт волости расположены выше впаденія въ Волгу р. Итомли. Первое извъстіе подъ 1335 г., въ числѣ литовскихъ городковъ, сожженныхъ Калитою; упоминается въ духовной Бориса Васильевича Волоцкаго 1477 г. (Соловъевъ, Исторія Россіи, т. ІІІ, гл. V (кн. І, стол. 929); Успенскій, Литовскіе пограничные городки; Дебольскій, тамъ же, ІІ, стран. 34; С. Г. Г. и Д., І, № 105).

 Волость Горышкинская. По р. Волгѣ около впаденія въ нее р. 6. Коши, и по р. Селижаровкѣ. Названіе отъ городка, нынѣшняго погоста Горышкина, можетъ быть, бывшаго въ числѣ пограничныхъ литовскихъ городковъ, уничто-

женныхъ Калитою (см. замътку объ Освченъ).

7. Волость Котицкая. Къ съверу отъ Горышкинской волости по р. Селижаровкъ. Названіе отъ существующихъ донынъ деревни и погоста Котицъ.

8. Волость Ельца. По лъвому берегу Волги, внизъ отъ устья р. Малой Коши. Название отъ с. Ельцы-Княже. Первое извъстие въ духовной Бориса Волоцкаго

(С. Г. Г. и Д., І, № 105; Дебольскій, тамъ же, ІІ, стран. 34).

9. Волость Кличанъ. По берегамъ оз. Селигера, на югѣ до оз. Сигъ. Названіе отъ острова Кличана на оз. Селигерѣ. Первое извѣстіе въ духовной Бориса Волоцкаго 1477 г. и межевой грамотѣ между Кличанской волостью и Березовскимъ погостомъ. (С. Г. Г. и Д., І, №№ 105, 117)

10. Волость Езжина. Огромная волость по объимъ сторонамъ Волги, въ объихъ половинахъ уъзда. Большая часть ея на лъвой сторонъ состояла въ XVII в. въ дворцовыхъ земляхъ. Часть волости на правой сторонъ была приписана въ Ржевскій у. изъ Торопецкаго. Происхожденіе названія неясно.

11. Волость Вселуцкая и Стержская. Крайняя западная волость ужзда; озерами Вселукъ и Стержъ раздълялась на двъ части, соотвътственно двумъ

половинамъ убзда.

13. Волость Березовскій погость. Къ сѣверу отъ западнаго и на западъ отъ сѣвернаго плесовъ оз. Селигера. Въ 1477 г., какъ видно изъ межевой грамоты этого года, тянула къ Новгородской землѣ. Когда "приписана" къ Ржеву, неясно. Березовскій погость на оз. Селигерѣ существуетъ доселѣ (С. Г. Г. и Д., I, № 117).

14. Волость Сонская. По верхнему теченію рр. Цны и Повѣди, притока Тверцы, въ предѣлахъ нынѣшняго Осташковскаго и Вышневолоцкаго уу. Названіе въ связи съ оз. Сонинымъ, откуда вытекаетъ Цна, и съ названіемъ

этой ръки. Часть этой волости, вокругь погоста Спасскаго въ Ясеновичахъ, называлась: "что была волость Ясеновицкая", видимо, эта волость слилась съ Сонской (с. Спасъ-Ясеновичи, нынъ въ Вышневолоцкомъ у.).

15. Волость Репочевская. Въ бассейнъ рр. Повъди и Осуги въ нынъшнемъ

Новоторжскомъ у. Происхождение названия неясно.

16. Волость Чуриловская. По р. Осугъ въ предълахъ нынъшняго Новоторжскаго у. по древней границъ Ржевы съ Торжкомъ. Название сохранилось въ названіи погоста Чуриловскаго, Новоторжскаго у. Часть этой волости была при-

писана ко Ржевъ отъ Торжка.

17. Волость Рясинская. По верховьямъ рр. б. и м. Коши и р. Тьмы, въ предълахъ нынъшняго Старицкаго у., гдъ донынъ существуетъ с. Рясна. Рясна впервые упоминается въ числъ пограничныхъ литовскихъ городовъ, сожженныхъ въ 1335 г. Калитою. Поздиве упоминается въ духовной Бориса Волоцкаго 1477 г. (см. замътку объ Осъченъ).

18. Волость Боронвина. По рр. б. и м. Кошт, въ предълахъ нынтынняго Старицкаго у. Названіе сохранилось въ названіи погоста Боронкина. Первое извъстіе въ духовной Бориса Волоцкаго 1477 г. (С. Г. Г. и Д., І, № 105;

Дебольскій, тамъ же, П, стран. 34).

18. Волость Лещинъ. Къ востоку отъ оз. Селигера. Съверная граница совпадала съ ныившией Новгородско-Тверской границей. Название отъ погоста,

нынъ деревни и сельца Лещина.

19. Волость Страшевская Губа. Приписана къ Ржевской волости Рясит отъ Торжка; въ бассейнъ р. Тъмы, въ предълахъ нынъшняго Старицкаго у. Названіе сохранилось въ названіи с. Страшевичи.

20. Волость Берновская. По р. Тьмъ, въ предълахъ нынъшняго Стариц-

каго у. Названіе отъ с. Бернова.

21. Станъ Рокитинскій. На правомъ берегу Волги, къ югу отъ гор. Ржева. Названіе отъ ръчки Рокитны.

22. Волость Сижская-Пороховская. Къ западу отъ Рокитинскаго стяна по

правому берегу Волги и по р. Сижкъ.

23. Волость Лаптевская. Между р. Сижкой и Осугой, по древнему Вяземскому рубежу. Название сохранилось въ названии дер. Лантево.

24. Волость Ртищевская. Къ западу отъ волостей Лантевской и Сижской

по верховьямъ р. Сижки. Происхождение названия неясно. 25 и 35. Волости Старый Тудъ и Молодой Тудъ. Въ значительной своей части оставались дворцовыми до 90-хъ годовъ. Название отъ р. Туда.

27. Волость Тудовская-Сковоротыня. На правомъ берегу Волги выше впа-

денія р. Молодого Туда.

28. Волость Волговская. Къ югу отъ теченія Волги отъ ея выхода изъ оз. Стержа до оз. Волго, откуда и название ея. Волость занимала весь бассейнъ р. Жукопы; южная часть ея составляла "припись" отъ Бъльскаго у.

30. Волость Оковецкая. По границъ нынъшняго Осташковскаго и Ржевскаго уу.; название отъ с. Оковецъ. (Не въ связи ли это съ древнимъ Оковскимъ

лфсомъ начальной лфтописи?)

31. Волость Бортная-Селиловская. На правомъ берегу Волги противъ устья Селижаровки; на юго-западъ тянулась, повидимому, до Бъльскаго рубежа (нынъшней границы Тверской и Смоленской губ.) Происхождение названия неясно.

32. Волость Озерца. Положение неясно. Послъ смуты совершенно пуста. Въ переписной 1678 г. не упоминается.

 Волость Дворца. На правой сторонъ Волги на границъ нынъшняго Ржевскаго и Остапковскаго уу. Послъ смуты почти пуста.

34. Волость Жилогостицкая. На границъ Бъльскаго у по лъвому берегу

р. Туда. Происхождение названія неясно.

36. Волость Куркинская. Въ мѣстности между рр. Тудомъ и Сижкой. Названіе сохранилось въ названіи погоста Куркина. Послѣ смуты совершенно запустѣла.

37. Волость Скворцовская. Въ мъстности между р. м. Тудомъ и Сижкой.

Послъ смуты совершенно опустъла. Происхождение названия неясно.

Романовскій убздъ.

Составился изъ части земель удёла Ярославскаго князи Романа Васильевича (2-я половина XIV в.), который основаль гор. Романовъ, и владёль также землями по р. Шексий, поздийе вошедшими въ составъ Пошехонскаго у. Изъ договорной грамоты Ивана III съ братомъ 1481 г., по которой за послёднимъ утверждались Романовъ, Городокъ и Усть Шексиа, и изъ духовной Ивана III, который Романовъ и Шексиу оставилъ великому князю Василью, видно, что образованіе уйзда въ томъ видъ, какъ онъ обрисовывается въ хозяйственныхъ описаніяхъ XVII в., относится къ болбе позднему времени (Соб. Г. Г. и Д., І, №№ 108, 109, 144; Экземплярскій, Великіе удёльные князья, ІІ, стран. 88—89; Дебольскій, тамъ же, ІІ, стран. 35; см. также замётку о Ярославскомъ у.).

 Станъ Васильевскій. Восточный станъ убзда по правой сторонъ р. Ити, служившей границей убзда. Названіе сохранилось въ названіи пог. Васильевскаго.

2. Станъ Городской. Земли въ окрестностихъ города, откуда и названіе.

3. Станъ Здвиженскій. Къ западу отъ Колохоцкаго стана; его западный рубежъ совпадалъ съ нынъшней границей Рыбинскаго и Романовскаго уу. Названіе сохранилось въ названіи погоста Воздвиженскаго на Волгъ.

Станъ Здоровецкій. Къ сѣверу отъ Городского стана по рр. Урдомѣ,
 Уломѣ и Солдобохоти. Названіе сохранилось въ названіяхъ села и деревни

Здоровново.

- Станъ Ильинскій. По рр. Уломъ, Урдомъ и Солдобохоти, къ востоку отъ Здоровецкаго и къ съверу отъ Городского. Названіе сохранилось въ названіи Ильинскаго погоста.
 - 6. Станъ Колохоцкій. Къ западу отъ Здоровцова. Названіе отъ р. Колокин.
- 7. Станъ Спасскій. Крайній западный станъ убзда, въ предблахъ нынъшняго Рыбинскаго у. Названіе отъ с. Спасскаго на Волгъ.

Ростовскій увздъ.

Въроятите всего, Ростовскій утзадъ XVI—XVII вв. совпадаеть въ общихъ чертахъ съ территоріей Ростовскаго удбльнаго княжества по отдбленіи отъ него въ XIII в. Углицкаго и Ярославскаго удбловъ. Гранича на стверт и стверозападт съ этими двумя княжествами, Ростовъ съ востока, юга и запада былъ окруженъ землями Костромскими, Суздальскими, Юрьевскими, Переяславскими и Кашинскими, т.-е. землями 'старинныхъ самостоятельныхъ удбловъ. Переходившіе къ Москвт понемногу, въ отдбльности, мелкіе Ростовскіе удблы, объединясь снова въ концт XV в. въ Московскомъ владтніи, составили Ростов-

скій убздъ. (Экземплярскій, великіе и удбльные князья, II, стран. 10—62; Корсаковъ, Меря и Ростовское княжество).

1. Станъ Богородскій. По правой сторонъ р. Устья, вдоль ея притока

р. Ильны и далбе на юго-востокъ.

2. Станъ Введенскій. По лъвой сторонъ р. Устья. Ограниченъ былъ этой ръкой, а съ запада и съвера нынъшнимъ Углицко-Ростовскимъ рубежомъ. Названіе отъ села Введенскаго. Въ предълахъ стана находилась значительная группа дворцовыхъ земель, тянувшихъ къ с. Вощажникову.

3. Станъ Вексицкій. Къ югу отъ Ростовскаго озера, съ запада ограни-

ченъ быль р. Сарой. Название отъ р. Вексицы.

4. Станъ Верхоусецкій. Крайній западный станъ убзда по древн. Углицкой, Кашинской и Переяславской границамъ, по верхнему теченію р. Устья,

откуда и название.

5. Станъ Гарскій и Карашская волость. Крайній южный станъ убзда, тянувшійся отъ группы небольшихъ озеръ, расположенныхъ въ востоку отъ гор. Петровска, на югъ до р. Нерли. Первое названіе, въроятно, указываетъ на расчистку лъсовъ при колонизаціи; второе — отъ оз. Карашъ.

6. Станъ Лахоцкій. Крайній восточный станъ убзда въ предблахъ ныибшнихъ Ярославскаго и Нерехотскаго убздовъ; занималъ все теченіе р. Ла-

хости, притока Которосли, откуда и его название.

7. Станъ Луцкій. По съверной границъ древняго Ростовскаго у., въ пре-

дълахъ нынъшняго Ярославскаго у. Названіе отъ р. Лута.

8. Станъ Назорный. По восточной границъ уъзда, смежный съ Суздальскимъ у. Названіе отъ с. Назорнаго. Въ стану была значительная группа дворцовыхъ земель, тянувщихъ къ с. Яковлевскому-Гарямъ.

9. Станъ Пегловскій. Къ съверу отъ предыдущаго до теченія р. Лахости,

смежный съ Суздальскимъ у. Происхождение названия неясно.

- 10. Станъ Песій. Въ южной части убода, по ловую сторону р. Сары, смежный съ Переяславскимъ у. Донынъ существуетъ пог. Георгіевскій въ Песьихъ лукахъ.
- 11. Станъ Печегоцкій. По правому берегу р. Сары и по р. Печегдѣ, откуда и названіе. Въ окрестностяхъ нынѣшняго заштатнаго гор. Петровска.

12. Станъ Подольскій. На правомъ берегу р. Устья между станами Бого-

родскимъ и Согильскимъ. Происхождение названия неисно.

- 13. Станъ Поръцкій. По лъвой сторонъ р. Устья въ предълахъ нынъщняго Углицкаго у., смежный съ древнимъ Углицкимъ у. Названіе б. м. въ связи съ положеніемъ стана по р. Устью.
- 14. Станъ Раменскій. По р. Мокзъ, лъвому притоку р. Устья, на границъ нынъшнихъ Ярославскаго, Ростовскаго и Углицкаго уу. Очень незначитель-

ный по протяженію.

15. Станъ Ромественскій. Крайній съверный станъ, въ предълахъ нынъшняго Углицкаго убзда. Происхожденіе названія неясно. Первое извъстіе въ жалов. грамотъ Василія Темнаго Троице-Сергіеву монастырю 1453 г. (Акт. Ист., I, № 51).

16. Станъ Пурскій. По р. Устью и ся притоку Пурв, вокругь Борисо-

глъбскаго монастыря.

17. Станъ Савинъ. Къ юго-западу отъ города; съ востока и юга на большомъ протяжени ограниченъ былъ р. Сарой. Происхождение названия женско.



18. Станъ Согильскій, Къ западу отъ гор. Ростова до теченія р. Устья.

Название отъ р. Согилки.

 Станъ Сотемскій. Ближайшія окрестности города и м'єста на с'єверь отъ него до древняго Ярославскаго рубежа; по рр. Которосли, Устью и Сотм'є.

Отъ последней реки и название стана.

20. Станъ Утемскій. Между Рождественскимъ станомъ съ одной стороны и станами Луцкимъ и Сотемскимъ съ другой, въ смежныхъ мъстностяхъ нынъшнихъ Ростовскаго и Ярославскаго уу. Расположенъ былъ по теченію рр. Мокзы и Утмы, откуда и названіе.

Станъ Филимоновъ. Смежный съ Перенславскимъ у

здомъ, въ смежныхъ м

кстностяхъ нын

пинкъ Ростовскаго и Углицкаго у

происхожденіе

названія неясно.

22. Станъ Холмецкій. По лѣвому берегу р. Которосли, между станами Сотемскимъ и Лахоцкимъ и Ярославскими землями. Происхожденіе названія неясно. Въ уѣздѣ было значительное количество дворцовыхъ земель, тянувшихъ къ сс. Великому и Холму Огареву.

23. Станъ Якимовскій. На восточномъ берегу Ростовскаго озера, къ югу

отъ р. Которосли. Название отъ с. Якимовскаго.

24—26. Дворцовыя земли с. Гарей, с. Вощажникова и с. Великаго; см. выше зам. о Назорномъ, Введенскомъ и Холмецкомъ станахъ.

Рузскій увздъ.

Руза, подобно Звенигороду, Можайску и Дмитрову, постоянно давалась въ удѣлъ младшимъ членамъ Московскаго княжескаго дома (Иванъ Ивановичъ, Юрій Дмитріевичъ и его сыновья). По духовной Василія Темнаго Руза вмѣстѣ съ Волокомъ досталась младшему сыну, Борису, въ свою очередь оставившему Рузу младшему сыну Ивану. По смерти Ивана Борисовича въ 1504 г., Руза съ тянувшими къ ней землями перешла къ вел. князю, который въ своей духовной отдалъ Рузу вмѣстѣ со Звенигородомъ второму сыну, Юрію. Вѣроятно, къ этому времени Рузскій уѣздъ уже сложился болѣе или менѣе окончательно. Межевыя грамоты 1504 г. устанавливали рубежъ Рузы съ Клиномъ, Звенигородомъ, Можайскомъ и Москвою, болѣе или менѣе совпадающій съ границами Рузскаго уѣзда въ XVII ст. Происхожденіе названія большинства мѣстностей представляется не вполнѣ яснымъ (Соб. Г. Г. и Д., І, № 21, 22, 34, 86, 87, 132, 140, 141, 144; Эжземплярскій, тамъ же, ІІ, стран. 361—363; Дебольскій, тамъ же, ІІ, стран. 30, 34, 47).

1. Станъ Бортной. На древнемъ Звенигородскомъ рубежъ по лъвому бе-

регу р. Озерны.

2. Волость Войничи. Среди земель Сурожскаго стана Московскаго у. по ръкъ Маглушъ, притоку Истры. Упоминается въ духовной Бориса Волоцкаго 1477 г. (мытъ Войничскій).

3. Станъ Вышковскій. Въ западной части убяда, отчасти въ предблахъ

нынъшняго Можайскаго у., по аввому берету р. Рузы.

4. Станъ Городской. По р. Рузъ, внизъ отъ гор. Рузы до р. Москвы. 5. Волость Замошье. Къ съверо-западу отъ гор. Рузы по рр. Озернъ и

Вейнъ. Первое извъстіе въ духовной Калиты.

 Волость Кремична. Ближайшія окрестности гор. Рузы къ сѣверу до устья Озерны и къ западу. На западъ тянулась до звенигородскихъ земель и теченія р. Москвы. Первое извъстіе въ духовной Калиты. Досель суще-

ствуеть погость Покровскій-Кремична Рузск. у.

7. Станъ Лобношскій. Въ съверной части увзда, въ бассейнъ ръкъ б. и м. Сестры и по р. Лобношъ, откуда и названіе. Находился рядомъ съ Сестринскимъ станомъ. Б. м. Лобношскій станъ есть Ложно, упоминаемое въ духовной Динтрія Донского въ числъ волостей княгини-вдовы (Дебольскій, тамъ же, І, стран. 33, 34).

8. Станъ Льнянивовъ. По р. Рузъ, между Юрьевой слободой и Раховымъ

станомъ, рядомъ съ соеменнымъ станомъ древняго Волоколамскаго у.

9. Станъ Раховъ. Крайній западный станъ убзда по р. Рузб, въ предблахъ нынъшняго Можайскаго и Волоколамскаго убздовъ, смежный съ сонменнымъ станомъ древняго Волоколамскаго у.

10. Станъ Ростовецкій. По правому берегу р. Рузы и по ея притоку р. Педнъ.

Первое извъстіе въ духовной Калиты.

 Станъ Сестринскій. Въ съверной части уъзда, по р. Сестръ, откуда и названіе; близъ Іосифова монастыря, въ предълахъ нынъшняго Клинскаго у.

12. Станъ Скирмановскій. По ріжамъ Озернів и ен притокамъ Грядів и Розваднів. Первое извійстіє въ духовной Калиты. В. Н. Дебольскій (тамъже, І, стран. 14) несовсій правильно опреділяєть положеніе Скирманова: рчк. Молодильня, протекавшая по Тросенскому ст. Рузскаго и Сурожскому ст. Московскаго у., затрогивала Скирмановъ станъ только верховьемъ. Донынів существуєть въ этой містности деревня Скирманова.

13. Станъ Сычевскій. Къ западу отъ гор. Рузы, по древнему Можайскому

рубежу, по рчк. Литомьв.

14. Станъ Фоминскій. Къ югу отъ гор. Рузы, до древней Можайской границы

м р. Москвы. Упоминается впервые въ духовной Калиты.

15. Станъ Ховальскій. Въ двухъ очень отдаленныхъ одинъ отъ другого участкахъ 1) среди мъстностей Рахова ст. въ предълахъ нынъшняго Можайскаго у. рядомъ съ Ховальскимъ или Хованскимъ ст. Волоколамскаго у.; 2) въ предълахъ нынъшняго Клинскаго у., среди мъстностей древняго Локношскаго стана (с. Тархово).

16. Волость Шенковская. Въ съверу отъ Скирмановскаго ст. и къ югу отъ Локношскаго. Первое извъстіе въ духовной Дмитрія Донского, среди волостей княгини вдовы (Дебольскій, тамъ же, І, стран. 32—33); дер. Шенково донынъ

существуеть въ этой мъстности.

17. Волость Юрьева Слобода. По аввому берегу р. Рузы, вверхъ отъ устья Озерны; занимала центръ Рузскаго у. Первое извъстіе въ духовной Калиты (Великая Слобода).

Серпуховской утвадъ.

Осволокъ Серпуховского удѣла потомковъ младшаго сына Калиты, обнимавшій ближайшія окрестности города и древнюю волость Темну, упоминаемую въ числѣ владѣній князя Андрея Ивановича Серпуховского въ духовной Калиты (С. Г. Г. и Д., І, № 21, 22; Дебольскій, тамъ же, І, стран. 2, 16).

1. Станъ Окологородный. Въ съверу отъ города; по Окъ шель отъ устья

Протвы до устья Лопасии.

 Станъ Теменскій. Въ съверо-западу отъ предыдущаго вдоль р. Нары до границъ нынъшней Калужской губ. Названіе въ связи съ рчк. Теменкой.

Digitized by Google

Старицкій увздъ.

Составился изъ собственно Старициихъ земель, земель Новаго Городка (Погорѣлаго городища) и прежняго Холмскаго удѣла. Старица, съ одной стороны, Новый городокъ и Холмъ, съ другой, составляли въ моментъ перехода тверскихъ владѣній къ Москвѣ два отдѣльныхъ админинистративныхъ округа. Это видно изъ того, что при описаніи 1492 г. Старица и Холмъ были поручены различнымъ писцамъ. Соединеніе ихъ въ одно цѣлое, сообщившее Старицкому уѣзду очень причудливыя очертанія, относится къ 1504 г., когда всѣ эти земли — Старица и "Холмская вотчина", Холмъ, Новый Городокъ, волость Олешни и волость Синяя были отданы князю Андрею Ивановичу. Мѣновная Ивана Грознаго и Владимира Андреевича 1566 г., детальнѣе перечисляя мѣста Старицкаго у., окончательно устанавливаетъ за нимъ тѣ границы, какія онъ имѣлъ въ ХУП столѣтіи. (С. Г. Г. и Д., №№ 144, 187; Дебольскій, тамъ же, стран. 53; Борзаковскій, Исторія Твер. княж., стран. 28—34; Покровскій, Исторія стат. он. Твер. губ., стран. 82).

1. Волость Болгорская. По лёвому берегу Волги, къ югу отъ в. Вятки, по древнему Зубцовскому рубежу (въ предёлахъ нынёшняго Зубцовскаго у.).

Упоминается въ мъновной 1566 г. Происхождение названия неясно.

 Станъ Верховской. Въ южной, Холиской, части увзда, въ предвлахъ нынвшняго Гжатскаго у., на водораздвлв бассейна Шоши и Держи, съ одной стороны, Рузы и Яузы, притока Гжати, съ другой, откуда, ввроятно, и ея название.

Волость Вятка. По лёвому берегу Волги къ западу отъ гор. Старицы.
 Упоминается въ мёновной 1566 г.

4. Волость Дмитровская. По рчк. Бойнъ на границъ древняго Зубцовскаго у.

Упоминается въ мѣновной 1566 г. (Дмитроково).

5. Волость Иворовская. По лѣвому берегу Волги, къ сѣверу отъ гор. Старицы и по р. Шосткъ. Смежная съ Новоторжскимъ и Тверскимъ уу. Названіе отъ с. Иворовскаго. Упоминается въ мѣновной 1566 г.

 Станъ Мерскій. По рчк. Мерской, притоку Бойны, въ предълахъ нынѣшняго Ржевскаго у. рядомъ съ Дмитровской волостью. Упоминается въ мѣнов-

ной 1566 г. Быть-можетъ название указываетъ на древнюю Мерю.

 Станъ Михновъ. Къ западу отъ города и отъ Вятской волости. Названіе отъ с. Покровскаго-Михнова, запустъвшаго въ смуту. Упоминается въ мъновной 1566 г.

 Станъ Песья Лука. Крайній восточный станъ убзда по рчк. Вязьмъ, притоку Шоши. Происхожденіе названія неясно. Упоминается въ мъновной 1566 г.

 станъ Поръцкій. По р. Держъ, внизъ отъ Погорълаго Городища до древней Зубцовской границы. Названіе, въроятно, отъ положенія стана по ръкъ.

10. Волость Раменская. По правому берегу Волги, къ востоку отъ гор. Ста-

рицы. Упоминается въ мъновной 1566 г.

11. Волость Рогачевская или Рыкачевская. По Новоторжской границѣ на правомъ берегу р. Тьмы. Рыкачево упомянуто въ мъновной 1566 г. Происхождение названия неясно.

 Волость Родня. По правому берегу Волги, соединяетъ сѣверную частъ уѣзда, Старицкую, съ южной, Холмской. Название отъ с. Родни на Волгѣ. Упоминается въ мѣновной 1566 г.

- 13. Станъ Семеновскій. Въ южной (Холиской) части убзда, по р. Держь, вверхъ отъ Погоръдаго Городища. Названіе отъ с. Семеновскаго. Упоминается въ мъновной 1566 г.
- 14. Волость Синяя. Въ южной (Холиской) части убяда по р. Держб п по ея иритоку р. Синей, смежная съ древнимъ Зубцовскимъ убядомъ. Первое извъсти въ духовной Ивана III.
- 15. Станъ Сукроменскій. По южной границъ у., въ Холмской его части, въ предълахъ нынъшняго Гжатскаго у. Въ этой мъстности донынъ существуетъ дер. Сукромня.

16. Волость Холиъ. По верховьямъ Шоши и Держи. Центръ древняго

Холискаго у. Тверского княжества.

17. Волость Холохолия. Съверо-западная часть у., по р. Холохольнъ, притоку Волги, и по верхнему теченію р. Тьмы. Упоминается въ изновной 1566 г.

18. Дворцовая волость Мологинская. По верховьямъ р. Итомли, притока Волги, смежная съ Ржевсиниъ у. Названіе отъ с. Мологина. Кромъ этой сплошной группы земель въ западной части увзда, дворцовыя владёнія въ половинъ XVII в. составляли еще села Родия на Волгъ и Покровское-Бороздино.

Суздальскій увздъ.

Изученіе территоріи древняго Суздальскаго убада показываеть, что въ составъ этого убада вошли земли древнихъ Суздальскаго и Стародубскаго княжествъ. Ранняя исторія обонкъ этихъ княжествъ представляєть много неясностей. Суздальское княжество было, какъ извёстно, присоединено къ Москве Василість Динтрісвичемъ. Однако, еще въ своемъ завъщаніи 1417 г. великій князь оставляеть сыву своему одинь изь главныхь городовь Суздальскаго увзда — Нижній Невгородъ условно — "оже дасть ми Богъ". При Василіи Темномъ Суздальскіе князья временно вернули себ'в если не всв, то значительную часть утраченныхъ было владеній. Съ этими Суздальскими князьями — Иваномъ Васильевичемъ и его братьями, Юрьемъ, Семеномъ и Андреемъ, великій князь завлючиль въ 1451 году договоръ, по которому за Суздальскими князьями утверждались и вкоторыя изъ старинныхъ земель ихъ вняжения. Такимъ образомъ, въ полномъ объемъ Суздальскій удёлъ перешель во владеніе Москвы только во второй половинъ XV въка. Еще менъе ясна ранняя исторія сильно раздробившагося Стародубскаго княжества, гдё вліяніе Москвы стало замітнымъ еще въ XIV въкъ, но которое окончательно перешло во владъніе Москвы, по мнънію С. В. Рождественскаго, "не ранбе времени великаго князя Василія Ивановича". Въроятно, около этого именно времени, т.-е. въ первой половинъ XVI столътія, совершилась группировка земель Суздальскаго и Стародубскаго княженья по убадамъ. Изъ территоріи этихъ княженій образовались, кромѣ Суздальскаго, еще Кинешенскій, Лушскій, Шуйскій, Юрьевецкій, Балахнинскій и Нижегородскій убады. Детальный процессъ образованія этихъ убадовъ не поддается наблюденію. Весьма въроятно, что онъ стоить въ связи съ тъмъ обстоятельствомъ, что Суздальское вняжение перешло во владение Москвы не сразу, а въ нъсколько пріемовъ, по частямъ. Что насается собственно Шуйскаго у... то нельзя съ достаточной достовърностью рышить, имълъ ли этотъ увздъ какое-нибудь отношение въ Шуйскимъ князьямъ, которые владъли вотчинами и въ другихъ частихъ бывшаго Суздальскаго книжения (Соб. Г. Г. и Д., І, М.М. 41,

 $\mathsf{Digitized}\,\mathsf{by}\,Google$

80, 81; Рождественскій, Служилое землевладёніе, стран. 172; Дебольскій, тамъ же, ІІ, стран. 16, 25.)

1. Станъ Гореновъ. По р. Вязьмъ, въ предълахъ нынъшняго Суздальскаго у.

въ съверной его части. Происхождение названия неясно.

2. Станъ Деминъ. Въ съверной части вынъшняго Суздальскаго у. по пра-

вому берегу р. Уводи. Происхождение названия неясно.

3. Станъ Ермолинъ. Къ западу отъ теченія р. Тезы. Въ предълахъ нынъщняго Нерехотскаго у. Костромской губ., по южнымъ его границамъ. Названіе сохранилось въ названіи с. Ермолина.

 Станъ Замоскій. По р. Тугѣ, притоку р. Нерли. Въ предълахъ нынѣшняго Суздальскаго у., близъ границы Юрьевскаго. Названіе, вѣроятно, отъ

с. Замостья на р. Тугъ.

5. Станъ Клоковъ. По верховьямъ р. Молохты и р. Шачи, въ предълахъ

нынъщняго Нерехотского у. Происхождение названия неясно.

 Станъ Матня. Общирный станъ, смежный съ Винешемскимъ и Лушскимъ уъздами, въ предълахъ нынъшняго Нерехотскаго, Юрьеведкаго и Шуйскаго уу.

Название отъ р. Матии.

7. Станъ Мыцкій. Очень значительный по размърамъ станъ, въ восточной части увзда, смежный съ Лушскимъ, Юрьевецкимъ, Владимирскимъ и Гороховецкимъ уу. Вся съверная часть нынъшняго Гороховецкаго у. и отчасти мъстности нынъшняго Юрьевецкаго у. Названіе отъ с. Мыта на Луху. Станъ заключалъ нъкоторыя вотчины рода Стародубскихъ киязей; въроятнъе всего, входилъ въ составъ земель этого княжества.

8. Станъ Некодомскій. Небольшой станъ по р. Уктохив, въ предвлахъ

нынъшняго Шуйскаго у. Происхождение названия неясно.

9. Станъ Опольскій. Огромныхъ разміровъ станъ, тянувшійся по всёмъ направленіямъ оть города Суздаля и нъ сіверо-востоку доходившій до Иваново-Вознесенска. Граничилъ съ Юрьево-Польскимъ у. и съ Опольскимъ станомъ Владимирскаго у. и составлялъ часть изстари густонаселеннаго края, віронтно містности, гді раніве всего появилась колонизація; містность эта до сихъ порь сохранила названіе Опольщины. (Списки населени. мість Владимирской губ., стран. УІІІ). Суздальскій Опольскій станъ впервые упоминается въ договорной грамоті Василія Темнаго и князя Ивана Васильевича Суздальскаго (Соб. Г. Г. и Д., І, № 80, 81, въ которой упоминаются Опольскій села, принадлежащія Суздальскимъ князьямъ). В. Н. Дебольскій смішиваеть Опольскій станъ Суздальскаго уїзда съ одноименной містностью Владимирскаго у., (тамъ же, ІІ, стран. 25).

10. Станъ Опольскій, волость Назарьевская, такъ же какъ и смежная Быковская волость, составляла часть Опольскаго стана. Объ волости были расположены по теченію рр. Ухтохмы и Уводи, въ предълахъ нынъшняго Суздальскаго у. Названія по имени селъ, составлявшихъ центры волостей.

11. Станъ Опольскій, волость Быковская, см. выше.

12. Станъ Островской. Въ съверней части у.; по границамъ Костромского у.

(старинный и нынъшній рубежи совиадають). Названіе отъ с. Острова.

13. Станъ Стародубъ-Ряполовскій. Обширный станъ, расположенный къ востоку отъ Опольскаго; съ западной частью увзда связанъ небольшимъ перенейкомъ. Простираясь по объимъ берегамъ Клязьмы, врёзывался клиномъ во Владимирскій увздъ, въ предълахъ нынёшнихъ уу. Ковровскаго, Вязниковскаго и Шуйскаго,. Составлялъ ядро дравняго Стародубскаго удёла (Старо-

дубъ Ряп. — нынъ Кляземскій Городокъ, Ковровскаго у.), — владъній потом-

ковъ сына Всеволода III, Ивана.

14. Станъ Сухода и Кондыревъ. По Ростовскому рубежу, въ предълахъ нынѣшевхъ Шувскаго, Суздальскаго и Юрьевскаго уу. Первая часть названія стана, въроятно слившагося изъ двухъ становъ, отъ р. Суходы (бассейна р. Нерли, притока Блязьмы). Второе названіе сохранилось въ названіи села Кондырева, нынѣшияго Суздальскаго у.

Станъ Талицкій. Въ съверной части увзда, по Костромской границъ;
 въ предълахъ нынъшнихъ Шуйскаго и Нерехотскаго уу. Названіе отъ р. Та-

. (вацвТ квишанын) ыны.

16. Станъ Тейковъ и Сахтышъ. Довольно значительный станъ, смежный съ Опольскимъ и составлявшій его естественное продолженіе. Расположенъ въ предълахъ нынъшнихъ Суздальскаго, Шуйскаго и Ковровскаго уу. Названіе: первая часть отъ с. Тейкова (нынъшняго Шуйскаго у.); вторая отъ озера Сахтыша.

17. Станъ Фантыревъ. Къ свверу отъ теченія р. Нерыя, по р. Черной. Въ предълахъ нынъшнихъ Юрьевскаго и Суздальскаго уу. Происхожденіе названія неясно. Досель существуетъ погостъ Фантыревъ, Юрьевскаго у.

18. Станъ Шижехта. Къ западу отъ предыдущаго, по теченію р. Нерли до Ростовскаго рубежа, по р. Ухтомъ и Кушкъ, въ предължъ нынъшняго Юрьевскаго у. Происхожденіе названія неясно. Доселъ существуєть ногостъ Троица-Шижегда, Юрьев. у.

19. Дворцовая волость Юмохоцкая. Обширная волость къ съверу отъ Мыцкаго стана до р. Волги, раздъляла Кинешемскій у. отъ Юрьевецкаго. Названіе,

въроятно, въ связи съ ръкой, нынъ носящей название Юхиы.

20. Дворцовая волость Лонатницкая. Названіе отъ села Лонатничъ.

21. Дворцовая волость Глумовская. Название отъ села Глумова.

22. Дворцовая волость Дуниловская. Названіе отъ села Дунилова.

Тверской увздъ.

Образованіе Тверского у взда, подобно всёмъ у вздамъ, вознившимъ на территоріи прежняго Тверского великаго княженія, слёдуетъ относить къ описанію 1492 г. Въ 1504 г. Иванъ III благословилъ своего сына Василія "своею отчиною, великимъ княжествомъ Тверскимъ", далъ ему городъ "Тверь и Городецъ съ волостьми и съ нутьми и съ селы... по каа мъста писалъ ко Твери писецъ нашъ, князь бедоръ Алабышъ". Тверской у вздъ сложился изъ земель, тянувшихъ собственно къ Твери, и изъ земель Микулинскаго и Телятевскаго удъловъ, образовавшихъ его юго-западную часть по ръкъ Шошъ, — станъ Микулинскій и вол. Хорвачъ. Въ этомъ видъ у вздъ совершенно ясно рисуется по писцовымъ книгамъ 1540 и 1548 гг. (Соб. Г. Г. и Д., І, № 144; П. К. М. Г., І, ч. 2; Дебольскій, тамъ же, ІІ, стран. 45; Борзаковскій, тамъ же, стран. 26—27; Попровскій, Истор. стат. описаніе Тверской губ., стран. 82. Лаппо, Тверской у вздъ въ XVI в.).

1. Станъ Воловицкій или Воловичи. Къ югу отъ гор. Твери. Съ запада былъ ограниченъ теченіемъ р. Тьмаки, съ юга р. Десной и Вявьмой, прито-

комъ Шоши. Происхождение названия неясно.

2. Станъ Захожскій. Къ югу отъ гор. Твери, ограниченъ съ востека теченіемъ Волги, съ юга рр. Ламой и Шошей; на западъ отдълялся отъ преды-

дущаго стана условной линіей, приблизительно шедшей отъ гор. Твери прямо на югъ до впаденія р. Вязьмы въ р. Шошу. Происхожденіе назвавія неясно. Въ станъ были сосредоточены значительныя дворцовыя земли, тя-

нувшія къ селамъ Городив и Тургинову.

3. Станъ Микулинскій и волость Хорвачъ. Въ XVI в. отдёльные, послѣ смуты слившіеся вмѣстѣ. Первый — по теченію рр. Шоши, Ламы и ихъ притоковъ. Названіе отъ бывш. гор. Микулина (Микулино Городище, нынѣ Старицкаго уѣзда); вторая — къ юго-западу отъ Микулина стана, также по р. Шошѣ, большею частью, въ предѣлахъ нынѣшеяго Зубцовскаго у. Происхожденіе названія неясно.

 Станъ Суземскій (Суземье). По правому берегу Волги и по Тьмакъ отъ границъ древняго Старицкаго уъзда до гор. Твери. Названіе, быть-можетъ указываетъ на состояніе мъстности въ первые въка русской колонизаціи.

5. Станъ Шейскій и Кушальскій. Въ XVI в. отдёльные, послѣ смуты слившіеся. Первый — по лѣвому берегу Волги внезъ отъ Твери до гор. Корчевы и по притокамъ Волги, Оршѣ и Сози до границъ Кашинскаго у.; на правомъ берегу Волги — мѣстность къ югу отъ села, нынѣ гор., Корчевы, между Кашинскими и Клинскими землями. Происхожденіе названія неясно. Второй — къ востоку и сѣверу отъ гор. Твери до границъ Бѣжецкаго и Ка-

линскаго уу. Названіе отъ с. Кушалина.

6. Станъ Шостка, Кава и Чегловъ. Въ XVI в. отдёльныя волости, послёсмуты слившіяся вмёстё. Первый по р. Тьмё и ея притоку Шостке, на лёвомъ берегу Волги, выше гор. Твери, граничила съ Торжкомъ; вторая — по р. Каве, притоку Тверцы, къ сёверу отъ гор. Твери; отъ Шостки отдёлялась р. Тверной. Третья — ближайшія окрестности Твери между лёвымъ берегомъ Волги и правымъ берегомъ Тверцы. Происхожденіе названія неясно. Съ этими же волостями слились упоминаемыя въ писцовыхъ книгахъ XVI в. волостки: Рокитна, Узкій уголъ и Видемля, расположенныя по лёвому берегу р. Кавы.

7. Дворцовыя земли Никольского-Ладоженского погоста и села Погоръльца,

причислявшіяся обыкновенно къ стану Кушалину.

Новоторжскій (Торжковскій) увздь.

Въ виду полной опредъленности границъ между Тверскими и Новоторжскими землями слёдуетъ думать, что Новоторжскій уёздъ, врёзавшійся клиномъ между Тверью и Ржевой, цёликомъ составляль древнюю Новгородскую волость, которая позднёе была въ смёсномъ владёніи съ Тверью и наконецъ перешла къ Москвё. На это указываетъ и особый административный терминъ — "волость — губа", присущій только одному Новоторжскому уёзду и напоминающій административную терминологію Новгородско-Псковскаго края. Позднёе отъ Торжка нёкоторыя мёстности были отписаны къ Ржеву. (Овсянниковъ, О Новгородско-Тверскомъ рубежё.)

1. Губа — волость Богатинская. Смежная съ Ржевскимъ и Старицкимъ уу.

по лъвому берегу р. Тьмы. Происхождение названия неясно.

 Туба — волость Бѣльская. По восточной границѣ уѣзда, смежная съ Тверскимъ у. и Новгородской землей, по верховьямъ р. Кавы. Происхожденіе названія неясно.

3. Губа — волость Горицкая. Къ съверу отъ гор. Торжка между рр. Тверцой, Повъдью и Осугой. Происхождение названия неясно. 4. Губа — волость Динтровская. По р. Тверцъ, близъ Тверской границы. Названіе отъ пог. Динтрія Селунскаго.

Губа — волость Дорогоща. Къ югу отъ гор. Торжка, нежду Жалинской в.

и Сукромлей. Название отъ р. Дорогощи.

6. Губа — волость Дорская, Съверо-восточный уголь ужада въ бассейнъ

р. Медвъдицы.

- 7. Губа волость Жалинская. Отъ гор. Торжка на юго-востокъ, вдоль праваго берега Тверцы до Тверского рубежа. Названіе въ связи съ ръчкой Жалинкой.
- 8. Губа волость Зашегринская. По р. Шегринъ, притоку р. Тверцы, въ съверной части уъзда, смежная съ Новгородской землей.

9. Губа — волость Загорье. Къ востоку отъ Сукромли и къ западу отъ

Уперевицкой вол. Название отъ с. Загорья.

- 10. Губа волость Ильинская. Въ восточной части у., смежная съ Тверскимъ у., вокругъ нынъшней станціи Николаевской ж. д. Лихославль. Происхожденіе названія неясно.
- 11. Губа волость Прутенская. Къ съверо-востоку отъ гор. Торжка; приблизительную границу ся составляли нынъшнія линіи Николаевской и Новоторжской жж. дд., съверная граница уъзда, совпадавшая съ нынъшней, и р. Тверца. Названіе отъ погоста Прутии на Тверцъ.

12. Губа — волость Рашкинская. Къ западу отъ гор. Торжка, на правомъ

берегу р. Осуги. Названіе сохранилось въ названіи погоста Рашкина.

- 13. Губа волость Спасская. Къ юго-востоку отъ гор. Торяка, вдоль лѣваго берега Тверцы. Назвавіе отъ с. Спасскаго на Тверцѣ.
- 14. Губа волость Сукромля. По Ржевскому рубежу. Къ юго-западу отъ гор. Торжка. Названіе отъ с. Сукромля.

15. Губа — волость Теребенская. Крайняя западная волость увзда, по

рр. Повъди и Осугъ. Происхождение названия неясно.

16. Губа — волость Упиривицкая. По южной границъ уъзда, по рр. Тымъ и ен притоку Крапивиъ. Название сохранилось въ названии с. Упирвичи.

Углицкій увздъ.

Собственно углицкія земли, образовавшія въ XIII в. удёль младшаго сына вел. кн. Константина Всеволодовича, поздиће, въ XIV в., перешедшій къ Моский, состоями изъ небольшой сравнительно территоріи на правомъ берегу Волги, а на лъвоиъ простирались на съверо-западъ отъ города до верхняго теченія р. Сити. Поздибе въ составъ того же удбла вошли земли по сред-- нему теченію р. Мологи съ гор. Устюжной (возникъ въ XIV в.) и селомъ Весью Егонской. Это событие относится въ началу XIV в., когда Угличъ и Устюжна соединились въ рукахъ кн. Константина Дмитріевича, младшаго сына Динтрія Донского. Съ этихъ поръ, съ нъкоторыми, быть можеть, перерывами, Уганцкій укздъ состояль изъ двухь несвязанныхъ одна съ другой частей, тянувшихъ къ Угличу и Устюжит. Духовная Ивана III еще видоизмънила границы Углицкаго убода: къ удблу третьяго его сына, Динтрія, была присоединена часть прежинго Моложскаго удбла съ гор. Мологой (Моложскій станъ Углицкаго убада). Отдаленность Устюжны отъ Углича и отсутствіе прямой связи земель по р. Мологъ съ Угличемъ рано обособили Устюженские станы и волости въ особую административную единицу. Въроятно, уже въ XVI в.,

а во всякомъ случав съ 20-хъ годовъ следующаго столетія, "станы, что подъ Устюжною" заносятся въ особую категорію земель Углицкаго у., а въ Устюжне имется особый воевода. Окончательное выделеніе Устюжскихъ становъ въ особый уездъ произошло въ 1685 г., когда было указано эти станы "писать Устюжскимъ уездомъ и приписать въ Устюжне Железнопольской". Впрочемъ, с. Весь Егонская съ округомъ, несмотря на близость къ Устюжне, осталось приписаннымъ въ Углицкому у. (Соб. Г. Г. и Д., І, № 34, 144; П. С. З., П, 1150; Экземплярскій, Великіе и удельные князья, П, стран. 101, 102, 107, 135—137; Дебольскій, тамъ же, І, стран. 38, ІІ, стран. 51).

1. Станъ Городской. Самый значительный станъ увзда, обнимавшій мъст-

ность на 10-20 версть вокругъ города.

2. Станъ Елоцкій. По р. Корожечнѣ, притоку Волги, къ западу отъ Городского стана. Названіе отъ р. Ельды. Первое извѣстіе въ духовной Василія Темнаго въ числѣ волостей княгини-вдовы (Соб. Г. Г. и Д., І, № 86, 87; Дебольскій, тамъ же, ІІ, стран. 32).

3. Станъ Кадскій. Къ съверу отъ предыдущихъ; занималъ все теченіе р. Кадки, притока Корожечны. Первое извъстіе въ духовной Василія Темнаго

въ числъ волостей княгини-вдовы.

4. Волость Кесьма. Въ нынъшнемъ Весьегонскомъ. у, Тверской губ., по р. Кесьмъ, откуда и названіе. Послъ смуты совершенно опустъла; поздиъе заселена была корелами.

5. Станъ Койскій. Въ предълахъ нынъшняго Кашинскаго у., по р. Ко-

рожечить. Название отъ с. Коя.

 Станъ Моложскій. Часть мѣстности между рр. Сптью и Волгой низовья р. Мологи и мѣста по Волгѣ, вокругъ посада, нынѣ города Мологи. Объ обстоятельствахъ присоединенія этого стана къ Углицкому у., см. замѣтку

объ увздв.

7. Станъ Рожаловскій. Мъстность между р. Сятью и нынъшними границами Ярославской и Тверской губерній. Рожалово упоминается впервые въ договорной Василія Дмитріевича съ Владимиромъ Сернуховскимъ 1405 г. (Соб. Г. Г. и Д., І, № 38; Дебольскій, тамъ же, ІІ, стран. 2—3). Доселъ существуеть пог. Рожаловскій.

Устюженскій увадъ.

См. выше замътку объ Углицкомъ убздъ. Станы и волости этого убзда

отличаются разбросанностью и очень неясными очертаніями.

1. Станъ Велетовскій или Белетовскій. Въ сѣверной части нынѣшняго Весьегонскаго у. къ западу отъ гор. Весьегонска, по рр. Званѣ и Ренѣ, притокамъ Мологи. Смежный съ Ясеницкимъ станомъ Бѣжецкаго верха. Происхожденіе названія неясно.

2. Приселовъ Долоской. По ръкъ Кобожъ, лъвому притоку Мологи. Проис-

хождение названия неясно.

3. Приселокъ Желъзная Дубровка. 1) Въ южной части уъзда, близъ верховій р. Ижины, по правой сторонъ Мологи; 2) по лъвой сторонъ Мологи близъ р. Чагоды. Происхожденіе названія неясно.

4. Станъ Калининскій. По лівому берегу р. Званы и въ містности между

этой ръкой и гор. Устюжной. Происхождение названия неясно.

 Приселокъ Мезга. По р. Мезгъ, впадающей въ Кобожу, притокъ Мологи, къ съверо-востоку отъ гор. Устюжны.

6. Станъ Новосередецкій. Къ югу отъ гор. Устюжны. Происхожденіе назва-

нія неясно.

7. Станъ Новый. 1) На лѣвомъ берегу Мологи, выше гор. Устюжны отъ устья р. Колодии до устья р. Кобожи; 2) по обоимъ берегамъ Мологи, ниже гор. Устюжны по границѣ нынѣшняго Череповецкаго у.

8. Приселокъ Орелъ. По р. Орлу, лъвому притоку Мологи.

9. Волость Понизовская. По р. Шолцу, левому притоку Мологи. Въ этой

иъстности донынъ существуетъ д. Понизовье.

10. Приселовъ Тухани. Южная окранна убзда, смежная съ Ясеницкимъ и Полянкимъ станами Бъжецкаго Верха. Название отъ с. Туханей, нынъ Весьегонскаго у.

11. Волость Хрепелевская. Къ юго-западу отъ гор. Устюжны. Название отъ

с. Хрепелева.

Шуйскій увздъ.

Замъчанія объ утздт и его образованіи — см. въ замъткъ о Суздаль-

1. Волость Борисоглёбская. Часть уёзда по правому берегу р. Тезы. Названіе отъ Борисоглёбской слободы — первоначальнаго названія г. Шув (Борисово, Описаніе Шув, стран. 2; Сп. населенныхъ мёсть Владимирской губ. стран. XLIX).

2. Волость Телешовская. Часть увзда по лввому берегу р. Тезы. Названіе

отъ с. Телешова на р. Тезъ (нынъшній погость Ильнескій).

Юрьевецкій увадъ.

Замъчанія объ убодь — см. замътку о Суздальскомъ у.

1. Волость Березницкая (дворцовая). Въ средней части убзда, между теченіемъ рр. Елнати и Волгой. Часть — по лівному берегу Волги (с. Соболево ниже

Юрьевца). Происхожденіе названія неясно.

2. Волость Городецкая (дворцовая). По обоямъ берегамъ Волги, приблизительно отъ границъ нынёшней Костромской и Нижегородской губ. на югь, до границъ древняго Балахнинскаго у. Городецъ на Волгё находился на границѣ Балахнинскаго и Юрьевскаго у., изъ которыхъ въ каждомъ были дворцовым Городецкія волости. Куда тянулъ самый посадъ, неясно (см. выше замѣтки о Суздальскомъ у.).

3. Волость Елнацкая. Къ востоку отъ гор. Юрьевца, пограничная съ 10мохоцкой волостью Суздальскаго у. Названіе отъ р. Елнати, притока Волги.

4. Волость Заборская (дворцовая). Въ лѣсной Заволжской части уѣзда, по рр. Бѣлбашу и верхнему Керженцу, близъ границъ нынѣшняго Ветлужскаго у. Происхожденіе названія неясно. Тамъ же, вѣроятно, волость Бѣлбашская, единственное извѣстіе о которой въ Г. К. Э. по Юрьевцу, № 154/14706.

5. Волость Коряковская (дворцовая). За Волгой, противъ Юрьевца и вверхъ по теченію Унжи до границъ древняго Галицкаго у. близъ впаденія въ Унжу

Нев. Происхождение названия неясно.

6. Волость Куловскіе Починки. За Волгой противъ Юрьевца, винзъ отъ

устья Унжи. Происхождение названия неясно.

7. Волость Ячменская (дворцовая). Въ нагорной половинъ уъзда по р. Ячмень, откуда и название волости.

Юрьевскій убздъ.

Убздъ очень небольшой по размврамъ. Ввроятибе всего, этотъ убздъ сложился изъ древняго Юрьевскаго удвла, последній князь котораго Ивань Ярославичь упоминается въ 1340 г. Изъ духовныхъ грамоть Московскихъ князей Юрьевь упоминается впервые въ духовной Ивана III, 1504 г. Но отдельныя села въ Юрьевскомъ убздё упоминаются почти во всёхъ подобныхъ актахъ, начиная съ духовной Дмитрія Донского. (Соб. Г. Г. и Д. І, №№ 34, 39, 40, 83, 86, 87 и 144, Дебольскій, тамъ же, І, стран. 28, ІІ, стран. 4, 8, 26, 28, 31 и 40. Экземплярскій, Великіе и удельные князья, ІІ, стран. 255—260).

1. Станъ Золоцкой. Къ востоку отъ Юрьева до границъ Суздальскаго у.

по р. Дубенкъ, Ирмесъ и Паршъ. Происхождение названия неясно.

2. Станъ Климковъ. Въ двухъ участкахъ: 1) на границъ Переяславскаго у по теченію р. Пъкши и 2) по р. Колокшъ, рядомъ съ границами Владимирскаго у. Происхожденіе назнанія неясно.

3. Станъ Кривцовъ. Южный станъ увзда, пограничный съ Владимир-

скимъ у. Происхождение названия неясно.

4. Станъ Кузьминъ. На западной границъ увзда, смежный съ Переяслав-

скимъ у. по р. Селекшъ. Происхождение названия неясно.

5. Станъ Сорогожинъ. 1) Къ западу етъ Юрьева, по правому берегу Колокип;
2) другой участокъ стана по съверной Суздальской границъ у., къ съверу отъ многочисленныхъ дворцовыхъ селъ уъзда. Названіе въ связи съ названіемъ с. Сорогошина, которое впервые упоминается въ духовной Василія Темнаго, въ числъ Юрьевскихъ селъ, отданныхъ княгинъ вдовъ (Соб. Г. Г. и Д., І, № 86 и 87; Дебольскій, тамъ же, ІІ, стран. 31).

6. Станъ Тихотинъ. На западной границъ убяда, на верховьяхъ рр. Ко-

ловши и Пѣкши. Происхождение названия неясно.

 Станъ Шуткинъ. Занималъ всю среднюю часть увзда, къ западу отъ теченія р. Колокши. Происхожденіе названія, такъ же какъ и всёхъ становъ

увзда неясно.

Дворцовыя земли Юрьевскаго у. были очень значительны до конца XVII в. Лишь въ последнія 2 десятилетія оне стали раздаваться частнымъ лицамъ; земли эти были сосредоточены въ северной части уезда и распадались на округа, тянувшія къ большимъ центральнымъ селамъ, по которымъ и назывались. Иногда такіе округа назывались и волостями напр. Симская, Некоморская, Турабьевская волости и т. п.

Ярославскій увздъ.

Процессъ образованія трехъ убадовъ сложившихся на территоріи древняго Ярославскаго княжества — Ярославскаго, Пошехонскаго и Романовскаго, вообще представляєть много неяснаго. Въ составъ Ярославскаго убзда вошли земли Ярославскаго великаго княженія и, кромб того, земли большинства Ярославскихъ удбловъ, изъ которыхъ иныя составили отдбльныя волости этого убзда. Такъ, Верховской станъ образовался изъ земель Моложскаго удбла, за исключеніемъ тбхъ земель, которыя по духовной Ивана III отошли къ Углицкому удблу (посадъ Молога и Моложскій станъ Углицкаго у.) Это обстоятельство отдблило отъ Ярославскаго убзда, большую часть Верховского стана въ отдблиный участокъ по рр. Мологъ и Сити. Изъ удбловъ составились также волости Юхотская, Курбская, Ухра и Шахова. Въ виду того что убздъ составился изъ ибскольскихъ бывшихъ удбловъ Ярославскаго княженія, самое образованіе его надо относить уже ко времени объединенія всбхъ этихъ земель подъ московскимъ господствомъ, т.-е. къ концу XV и началу XVI вбковъ. (Экземплярскій, Великіе и удбльные князья сфверной Руси, II, стран. 63 — 121).

1. Станъ Верховской. Въ двухъ участкахъ, переръзанныхъ Моложскимъ станомъ Углицкаго у.: 1) большій по теченію рр. Мологи и Сити, 2) по лъвой сторонъ Волги до теченія ея притока р. Сутки. Совпадаль съ территоріей бывшихъ Ярославскихъ удъловъ — Моложскаго, Сицкаго и Прозоровскаго.

2. Волость Вовшера. Къскверу отъ Городского стана, въ предълахъ нынъшниго Романово-Борисогиъскато у. Название сохранилось въ названии ръки Вокшерки, притока р. Ити, и названияхъ исколькихъ селений (Вокшерский Ямъ, Вошкерино и т. н.).

3. Станъ Городской, Земли на лъвомъ берегу Волги противъ гор. Ярославля отъ устья р. Ити до Костромского рубежа. Съверная граница стана въ грубыхъ чертахъ совпадала съ съверной границей нынъщняго Ярославскаго у.

4. Волость Жары. Къ югу отъ волости Ухры, по правую сторону р. Касти. Название сохранилось въ названии нъсколькихъ селений и погостовъ нынъшняго Даниловскаго у.

5. Станъ Закотороскій. Былъ ограниченъ Волгой, Которослью, Ростовскимъ

и Костромскимъ рубежами. Название отъ р. Которосли.

6. Волость Игрицкая. Въ востоку отъ Юхотской волости. Название сохранилось въ названии погостовъ Троицкаго, Дмитріевскаго и Воздвиженскаго "въ Игрищахъ" Романово-Борисоглъбскаго у. и Богоявленскаго "въ Игрищахъ" Углицкаго у.

7. Волость Касть. Въ съверной заволжской части убзда, по лъвому берегу р. Касти; на югъ тянулась до верховьевъ р. Ити. Первое извъстие въ духовной Ивана III (С. Г. и Д., I, № 144; Дебольский, тамъ же, II, стран. 44).

8. Волость Курбская. На Ростовской границъ, по р. Курбъ, откуда и названіе. Бывшій Курбскій удъль Ярославскаго княженія. До начала XVII в.

была дворцовой.

9. Волость Норская. По правому берегу Волги, вверхъ отъ Ярославля. Названіе отъ р. Норы.

10. Волость Пажецкая. Къ юго-востоку отъ предыдущей в къ западу отъ

г. Ярославля. Названіе отъ р. Пажи.

- 11. Волость Путятинская. Небольшая волость по съверной границъ нынъшняго Ярославскаго у., на лъвой сторонъ Волги. Название отъ с. Путятина.
- 12. Станъ Служень. Самый съверный станъ уъзда, по Вологодскому рубежу, въ предълахъ нынъшняго Любимскаго у. Происхождение названия неясно.

Digitized by Google

13. Волость Ухра. По верховьямъ р. Ухры и вокругъ нынѣшнаго гор. Данилова. По всей вѣроятности, древній Ухорскій удѣлъ Ярославскаго княжества. Упоминается, какъ отдѣльная Ярославская волость, въ духовной Ивана III (С. Г. Г. и Д., I, № 144; Дебольскій, тамъ же, II, стран. 44).

 Волость Чамеровская. Дворцовая волость по правому берегу р. Мологи отъ устья Кесьмы до устья Себлы, населенняя корелами. Название отъ с. Ча-

мерова нынъшняго Весьегонскаго у.

15. Волость Черемошская. Обнимала всю правобережную часть нынъшняго Рыбинскаго у. Названіе отъ р. Черемхи. Волость имъла подраздъленія, носившія названія Болобанова приселка и Оносовскаго приселья; въ составъ эгой же волости входила и Рыбная слобода (нынъшній гор. Рыбинскъ).

16. Волость Шахова. Къ съверо-востоку отъ Ярославля, на древнемъ Костромскомъ рубежъ. Бывшій удълъ князей Шаховскихъ. Названіе сохрани-

лось въ названіи погоста Рожественскаго въ Шаховъ.

 Волость Ширенская. На древнемъ Ростовскомъ рубежъ. Между Юхотью и Курбой. Название отъ села Ширенги, нынъ Ширенье, Ярославскаго у.; до

начала XVII столътія была дворцовой.

18. Волость Юхоть и Корма. По рр. Юхоти и Кормъ, откуда и названіе. Въ предълахъ нынъшняго Углицкаго и Мышкинскаго уу.; бывшій удъль князей Юхотскихъ. До конца XVII в. оставалось въ составъ дворцовыхъ земель (Барсуковъ, Свъдънія о Юхотской волости).

 Волость Бдомская. На правомъ берегу Волги между Черемхой и Норской волостью въ нынъшнемъ Романово-Борисоглъбскомъ у. Названіе отъ

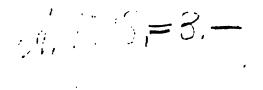
р. Бдомы, притока Волги.

Кромъ Юхотской волости дворцовыя земли въ увздъ были сосредоточены еще на Костромскомъ рубежъ вокругъ села Яхробола, въ концъ XVII столътія пожалованнаго боярину Б. П. Шереметеву, и въ Верховскомъ станъ на р. Сити вокругъ селъ Брейтова и Черкасова.



Поправка.

На стран. 268 исчисляется количество населенія двордовыхъ земель Замосковнаго края. Это количество опредёлено для 70-хъ годовъ XVII в., приблизительно, въ 150000 душъ обоего пола, при чемъ за исходную точку исчисленія взята обцая цыфра крестьянскихъ дворовъ на двордовыхъ земляхъ, приводимая Котошихинымъ. На самомъ дълъ, население дворцовыхъ земель въ это время должно было быть болбе значительнымъ. По сведениямъ 1701 г., составленнымъ, главнымъ образомъ, на основани данныхъ переписи 1678 г., въ дворцовыхъ имъніяхъ Замосковныхъ увядовъ было 42645 тяглыхъ дворовъ (Выписки изъ архивныхъ бумагь о Петръ Великомъ, II, стран. 177-262). За 1682-1700 гг. было роздано 16120 дворовъ. Всего, следовательно, до этой раздачи, въ дворцовыхъ волостяхъ Замосковья должно было находиться отъ 58 до 59000 тяглыхъ дворовъ. Принимая во вниманіе, что въ число розданныхъ въ 1682-1700 гг. могли попасть дворы, отписанные за это время, можно въсколько повизить для 1678 г. общую цыфру крестьянскихъ дворовъ въ дворцовыхъ именіяхъ, полагая ее, приблизительно, въ 50000 съ небольшимъ. Въ такомъ случав общая цыфра населенія обоего пола должна была нъсколько превышать 350000. Это обстоятельство не мъняеть, впрочемъ, конечнаго вывода о населенін Замосковныхъ увядовь въ последней четверти XVII в., предположительно исчисляемаго въ предвлахъ отъ 2 до 21/2 милліоновъ.







Digitized by Google

THE NEW YORK PUBLIC LIBRARY REFERENCE DEPARTMENT This book is under no circumstances to be taken from the Building